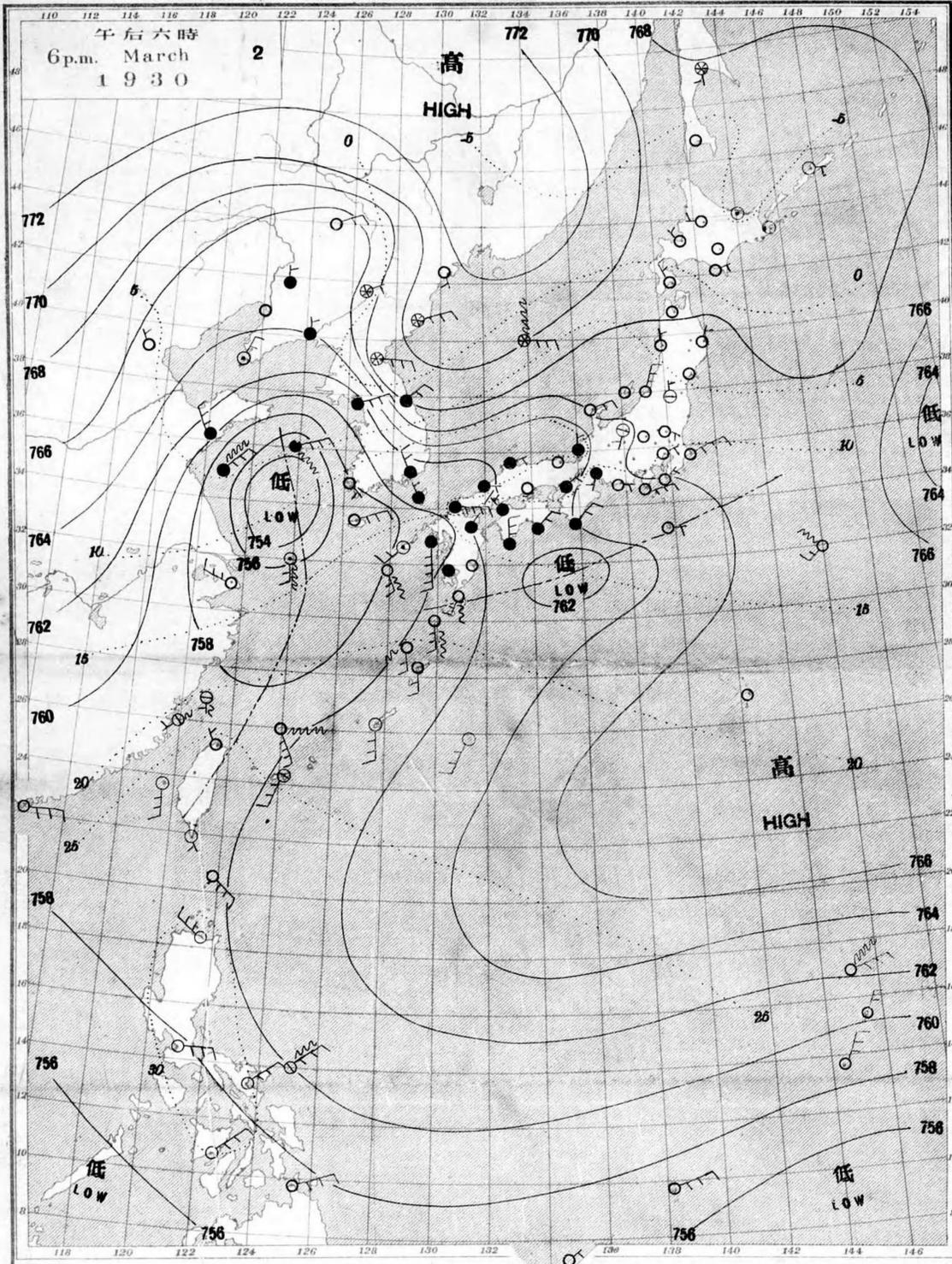


天氣圖
WEATHER CHART.

THE CENTRAL METEOROLOGICAL OBSERVATORY OF JAPAN. TOKYO.



午後六時
6 p.m. March
1930

明治廿七年三月七日第三種郵便物認可
昭和五年三月三日發行

發行人發行所
東京市麹町區竹町一丁目番地

中央氣象臺

東京市神田區西小川町一丁目四番地 電話九段一三八四番
印刷販賣者清華堂 山田忠義(定價郵稅共壹拾五錢)

等壓線 Isobaric line	○ 快晴 Clear	⊙ 雪 Snow	☁ 軟風 Light Wind 2-4 m.p.s.	☁ 烈風 Strong Gale 29-35 m.p.s.	☁ 颶風 Hurricane 40 >
等溫線 Isothermal line	⊙ 晴 Fair	⊙ 霧 Fog	☁ 和風 Moderate Wind 4-6 m.p.s.	☁ 15-20 m.p.s.	☁ 29-35 m.p.s.
不連續線 Line of discontinuity	⊙ 曇 Cloudy	⊙ 雷雨 Thunder-storm	☁ 疾風 Strong Wind 6-10 m.p.s.	☁ 20-25 m.p.s.	☁ 35-40 m.p.s.
	● 雨 Rain	⊙ 濃霧 Thick haze	☁ 強風 Gale 10-15 m.p.s.	☁ 25-29 m.p.s.	☁ 40 <

波ノ模様 Sea Disturbance; 無記号海面平滑 No symbol means dead calm; 海面穏カ Smooth; 波ノ模様 Swell; 波少シ Slight; 波可ナリ Moderate; 浪相高シ Rough; 浪甚高シ Very high; 怒濤 Phenomenal; 方向ハウネリ又ハ浪ノ来ル方向 Direction shows in which swell or roller comes.

0 1 2 3 4 5 6 7 8 9 19 7 10 11 12 13 14 15

始



參月壹日午前六時各地觀測表
OBSERVATIONS at 6 a.m. (135° M.S.T.) March 1 1930

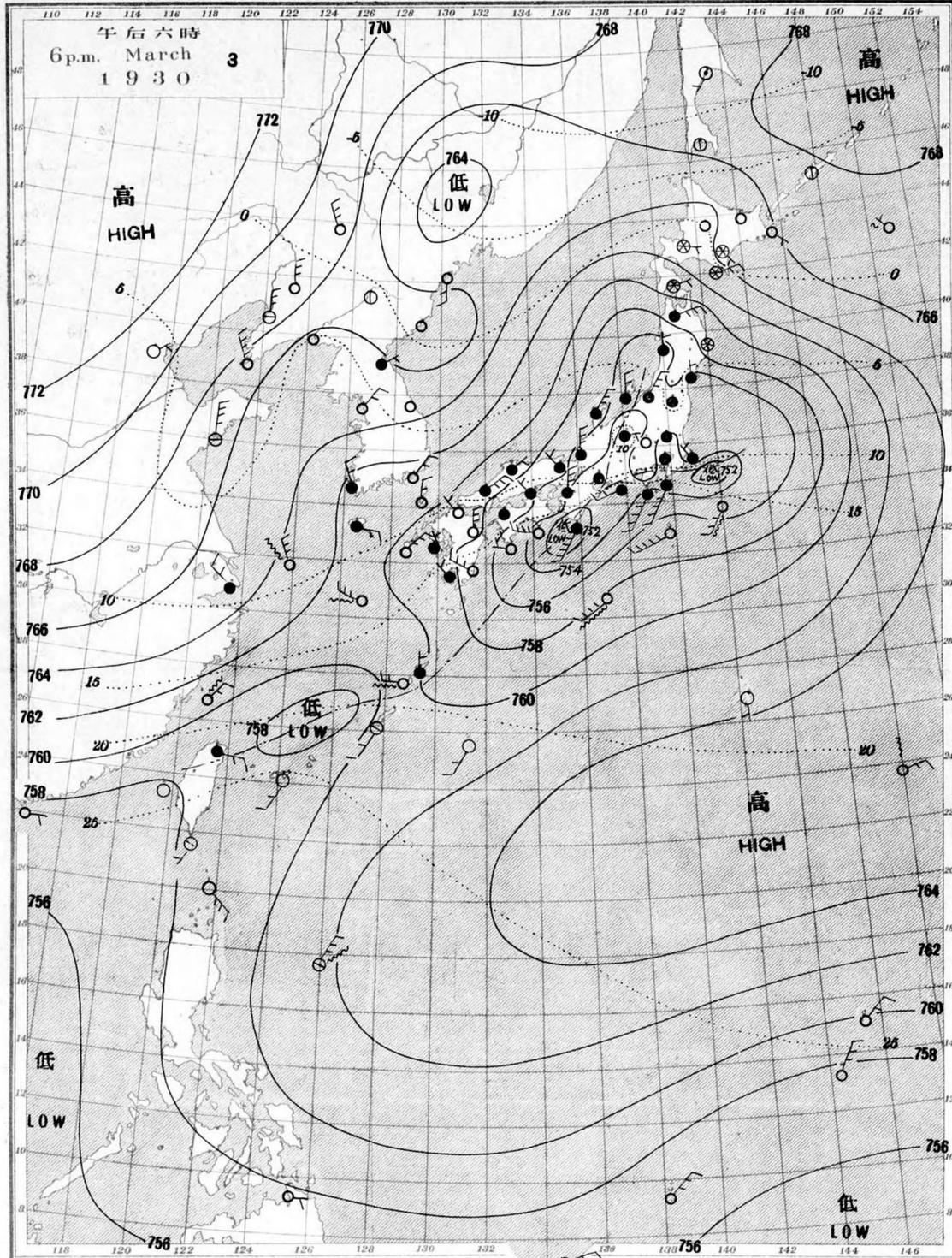
測候所	氣壓	氣溫	風向	風速	雲量	雲形	天氣	雨量	測候所	氣壓	氣溫	風向	風速	雲量	雲形	天氣	雨量
STATIONS	Air Press. mm. (700)	Air Temp. °C	Wind Direc.	Vel. m/s	Clouds Amt.	Form	Weather	Precip. mm. (1)	STATIONS	Air Press. mm. (700)	Air Temp. °C	Wind Direc.	Vel. m/s	Clouds Amt.	Form	Weather	Precip. mm. (1)
三才 Palau	57.9	26.0	ENE	4	10	KN	c	5	山形 Yamagata	67.2	-1.0	S	2	4	C	bc	-
恆春 Kosyun	61.7	23.0	ESE	2	2	SK	b	-	秋田 Akita	66.6	0.0	-	1	10	N	c	-
臺南 Tainan	61.8	18.3	N	3	10	S	c	-	水戸 Mito	67.2	-1.4	NNW	2	8	S	c	6
澎湖 Hoko	62.1	18.2	NNE	6	10	SK	c	-	金山 Kanayama	67.1	-0.9	-	1	10	C	c	-
臺北 Taihoku	62.5	19.1	WSW	3	10	N	r	-	石巻 Isinomaki	67.1	-1.9	-	0	8	S	c	-
石碇 Isigakizima	63.8	21.8	ESE	3	4	SK	bc	-	水戸 Midusawa	66.9	-2.4	-	1	10	N	s	-
那霸 Naha	64.4	18.5	NE	3	10	SK	c	2	盛岡 Morioka	66.4	-3.7	W	4	9	SK	c	-
名瀨 Naze	65.4	13.5	-	1	7	SK	bc	15	高古 Miyako	66.4	-1.7	-	0	10	SK	s	-
鹿兒島 Kagosima	67.8	6.2	NW	2	7	C	bc	-	青森 Aomori	65.8	-4.4	-	0	9	SK	c	-
宮崎 Miyazaki	67.9	3.4	NNW	2	2	C	b	-	函館 Hakodate	65.0	-1.6	SSE	7	10	N	c	1
熊本 Kumamoto	67.9	2.2	NE	3	2	KC	b	-	青森 Saitu	65.3	-5.0	-	1	10	SK	c	-
足摺 Asizuri	67.6	8.5	N	3	1	C	b	16	札幌 Sapporo	64.8	-4.2	SSE	6	10	N	s	-
高知 Kōchi	68.2	1.7	SW	2	0	-	b	-	甘厚 Baburo	66.4	-15.7	-	0	10	KC	c	-
室戸 Muroto	68.0	7.3	ENE	3	1	SK	b	11	和歌山 Wakayama	65.9	-4.0	-	1	2	SK	b	-
德島 Tokushima	69.0	1.3	-	0	10	SK	c	20	河野 Urakawa	66.6	-22.2	-	0	3	SK	bc	-
和歌山 Wakayama	68.4	0.0	ENE	3	0	-	b	18	帶廣 Obihiro	65.9	-15.2	-	1	1	SK	b	-
潮郡 Siomisaki	66.9	6.5	NE	3	1	SK	b	14	洞爺 Kusiro	65.9	-11.6	NNE	2	1	SK	b	-
大分 Ōita	68.5	0.2	SSW	2	0	-	b	6	根室 Nemuro	65.5	-13.2	-	0	2	SK	b	-
松山 Matuyama	68.5	0.5	-	1	0	-	b	18	釧路 Kuroi	65.4	-3.8	W	5	10	SK	c	-
冬庭津 Tadotsu	68.7	1.4	SE	2	10	N	c	21	大船 Ootomari	63.9	-4.4	E	2	10	SK	c	-
廣島 Hiroshima	68.6	2.7	NNE	2	10	SK	c	17	敦賀 Sikkā	64.5	-20.7	-	1	0	-	b	-
岡山 Okayama	68.9	1.7	-	1	10	SC	c	20	釜山 Busan	66.5	4.5	NNW	2	0	-	b	2
神戶 Kobe	68.9	1.5	-	1	0	CS	b	15	濟州島 Saisyūto	66.8	5.3	SSE	5	10	SK	c	-
大阪 Ōsaka	68.9	0.8	NE	2	0	-	f	17	本浦 Moppo	67.2	3.0	-	1	10	S	f	-
京都 Kyōto	69.3	0.8	-	1	10	SK	c	12	三田 Simomoseki	67.5	0.0	E	2	0	CS	b	-
八木 Yagi	69.5	-1.0	-	1	0	-	b	24	江津 Etsu	65.7	1.1	-	1	1	SK	b	-
富江 Tomie	67.0	10.3	-	1	0	-	b	2	元山 Gensan	65.4	3.1	SW	2	1	SC	b	-
長崎 Nagasaki	67.1	7.3	E	4	0	-	b	-	天津 Tientsin	64.1	-0.7	WSW	2	2	SK	b	-
佐賀 Saga	67.5	3.5	-	1	0	SK	b	2	青島 Tsingtau	64.3	-2.9	N	2	10	SK	c	-
福岡 Fukuoka	66.8	3.3	SE	3	0	K	b	3	煙臺 Yankow	66.9	-4.0	-	1	10	SK	c	-
鹿屋 Iribara	67.0	3.0	-	0	0	-	b	1	龍宮 Ryūkyū	68.5	-0.7	-	1	10	SK	c	-
下關 Simomoseki	67.6	7.1	E	6	7	SK	bc	6	大連 Dairen	68.3	0.6	SSE	2	10	S	c	-
濱田 Hamada	66.9	3.2	ENE	2	1	CS	b	8	青島 Tsingtau	68.5	0.3	W	3	0	-	b	-
境 Sakai	67.7	0.2	-	0	1	SK	b	8	天津 Tientsin	70.6	-0.2	-	0	7	S	bc	-
宮津 Miyadu	67.8	-0.7	-	0	10	S	f	7	長春 Changchun	68.2	-5.8	WNW	5	10	SC	c	-
津 Tsu	67.9	1.9	W	2	0	-	b	18	天津 Tientsin	65.7	3.1	ESE	6	10	S	r	-
岐阜 Gifu	68.2	-0.4	-	1	6	SK	bc	6	青島 Tsingtau	63.1	9.2	E	3	10	SK	c	9
名古屋 Nagoya	68.4	-0.5	NNE	2	0	-	b	9	上海 Shanghai	67.5	0.8	-	2	0	-	b	13
濱松 Hamamatu	67.5	0.8	-	2	0	-	b	13	大船 Ootomari	66.9	-4.0	-	1	10	SK	c	-
長津島 Nagatsushima	66.9	5.8	NE	3	9	SK	c	9	龍宮 Ryūkyū	68.5	-0.7	-	1	10	SK	c	-
沼津 Numazu	67.2	3.5	ENE	2	10	SK	c	3	大連 Dairen	68.3	0.6	SSE	2	10	S	c	-
横濱 Yokohama	67.3	1.0	NNW	2	10	SK	c	1	青島 Tsingtau	68.5	0.3	W	3	0	-	b	-
東京 Tokyo	67.6	-0.8	-	0	10	S	f	6	天津 Tientsin	70.6	-0.2	-	0	7	S	bc	-
熊谷 Kumagaya	67.7	-2.6	-	0	10	S	f	4	長春 Changchun	68.2	-5.8	WNW	5	10	SC	c	-
市原 Itoya	67.0	3.1	NNE	2	10	N	c	6	天津 Tientsin	65.7	3.1	ESE	6	10	S	r	-
興子 Tyōsi	66.5	3.7	WNW	3	4	SK	bc	3	上海 Shanghai	63.1	9.2	E	3	10	SK	c	9
八丈島 Hatidoyozima	65.9	11.3	NE	4	8	S	c	104	三才 Palau	57.9	26.0	ENE	4	10	KN	c	5
父島 Titizima	62.0	18.5	WNW	6	4	SK	bc	-	恆春 Kosyun	61.7	23.0	ESE	2	2	SK	b	-
鹿野田 Takubasan	68.0	-2.5	-	1	3	KC	bc	5	臺南 Tainan	61.8	18.3	N	3	10	S	c	-
高山 Takayama	69.8	-1.6	-	1	10	S	c	4	澎湖 Hoko	62.1	18.2	NNE	6	10	SK	c	-
飯田 Iida	68.6	0.0	-	0	10	SK	c	3	臺北 Taihoku	62.5	19.1	WSW	3	10	N	r	-
松本 Matsumoto	69.0	-1.8	W	2	10	SK	c	2	石碇 Isigakizima	63.8	21.8	ESE	3	4	SK	bc	-
長野 Nagano	68.9	-1.2	-	1	10	S	c	2	那霸 Naha	64.4	18.5	NE	3	10	SK	c	2
甲府 Kōfu	68.4	-0.2	-	1	9	SK	c	1	名瀨 Naze	65.4	13.5	-	1	7	SK	bc	15
前橋 Maebashi	67.8	-3.8	-	0	0	SK	b	2	鹿兒島 Kagosima	67.8	6.2	NW	2	7	C	bc	-
足尾 Asio	69.6	-7.7	-	1	0	-	b	2	宮崎 Miyazaki	67.9	3.4	NNW	2	2	C	b	-
宇都宮 Utsunomiya	67.5	-2.4	-	0	6	CS	bc	4	熊本 Kumamoto	67.9	2.2	NE	3	2	KC	b	-
鹿島 Hukusima	67.8	-0.4	-	1	10	S	c	1	足摺 Asizuri	67.6	8.5	N	3	1	C	b	16
高根 Hōkone	68.8	-0.4	-	1	10	SK	c	10	高知 Kōchi	68.2	1.7	SW	2	0	-	b	-
伊豆 Izu	68.7	-2.9	NNW	9	0	SK	b	6	室戸 Muroto	68.0	7.3	ENE	3	1	SK	b	11
福井 Fukui	68.3	-0.3	-	1	10	S	f	3	德島 Tokushima	69.0	1.3	-	0	10	SK	c	20
金澤 Kanazawa	67.8	0.5	ESE	2	0	-	b	2	和歌山 Wakayama	68.4	0.0	ENE	3	0	-	b	18
福島 Fukushima	67.5	-0.7	SSW	2	0	SK	b	-	潮郡 Siomisaki	66.9	6.5	NE	3	1	SK	b	14
伏木 Huseki	68.3	-0.2	SW	2	0	-	b	2	大分 Ōita	68.5	0.2	SSW	2	0	-	b	6
鹿田 Takata	68.1	-1.4	-	1	0	-	b	3	松山 Matuyama	68.5	0.5	-	1	0	-	b	18
新井 Niigata	67.3	2.1	S	5	10	SK	c	1	冬庭津 Tadotsu	68.7	1.4	SE	2	10	N	c	21
相模 Aikawa	67.2	3.7	-	1	10	SK	c	2	廣島 Hiroshima	68.6	2.7	NNE	2	10	SK	c	17

貳月廿八日午后六時各地觀測表
OBSERVATIONS at 6 p.m. (135° M.S.T.) February 28 1930

測候所	氣壓	氣溫	風向	風速	雲量	雲形	天氣	雨量	測候所	氣壓	氣溫	風向	風速	雲量	雲形	天氣	雨量
STATIONS	Air Press. mm. (700)	Air Temp. °C	Wind Direc.	Vel. m/s	Clouds Amt.	Form	Weather	Precip. mm. (1)	STATIONS	Air Press. mm. (700)	Air Temp. °C	Wind Direc.	Vel. m/s	Clouds Amt.	Form	Weather	Precip. mm. (1)
三才 Palau	58.2	26.9	E	5	10	KN	a	2	仁川 Zinsen	68.0	4.1	W	4	0	SK	b	-
恆春 Kosyun	62.0	26.7	ENE	4	0	K	b	-	江陵 Koryo	66.5	5.3	NE	2	3	CS	bc	-
澎湖 Hoko	63.0	19.9	ENE	7	10	SK	c	-	元山 Gensan	66.1	4.6	-	1	4	C	bc	-
臺北 Taihoku	64.0	19.9	E	7	10	SK	c	-	咸津 Zyosin	65.0	2.8	S	4	10	CS	c	-
石碇 Isigakizima	64.1	22.4	NE	3	10	N	r	-	雄基 Yuki	65.3	-0.3	SSE	2	8	CS	c	-
那霸 Naha	64.2	19.5	NNE	13	10	N	c	-	中津島 Tynkotin	63.2	2.9	W	3	10	SC	c	-
名瀨 Naze	64.3	18.8	NNW	4	10	SK	c	-	龍宮 Ryūkyū	68.4	1.5	SSE	3	10	S	c	-
鹿兒島 Kagosima	64.0	15.4	-	1	0	C	b	-	大連 Dairen	68.0	2.9	SSW	3	8	C	c	-
宮崎 Miyazaki	64.7	12.6	ENE	3	10	C	c	-	營口 Yinkow	66.0	1.4	SSW	10	0	-	b	-
熊本 Kumamoto	64.9	12.3	NNE	2	0	-	b	-	奉天 Mukden	64.1	3.4	WSW	13	10	C	c	-
足摺 Asizuri	65.1	12.3	ENE	4	3	SK	bc	-	長春 Changchun	61.4</							

天氣圖
WEATHER CHART.

THE CENTRAL METEOROLOGICAL OBSERVATORY OF JAPAN. TOKYO.



等壓線 Isobaric line	○ 快晴 Clear	⊙ 雪 Snow	↘ 軟風 Light Wind 2-4 m.p.s.	↘ 烈風 Strong Gale 29-35 m.p.s.
等溫線 Isothermal line	① 晴 Fair	⊙ 霧 Fog	↘ 和風 Moderate Wind 4-6 m.p.s.	↘ 疾風 Strong Wind 15-20 m.p.s.
不連續線 Line of discontinuity	☁ 曇 Cloudy	⊙ 雷雨 Thunderstorm	↘ 疾風 Strong Wind 6-10 m.p.s.	↘ 強風 Gale 20-25 m.p.s.
	● 雨 Rain	⊙ 濃煙霧 Thick haze	↘ 強風 Gale 10-15 m.p.s.	↘ 強風 Gale 25-29 m.p.s.

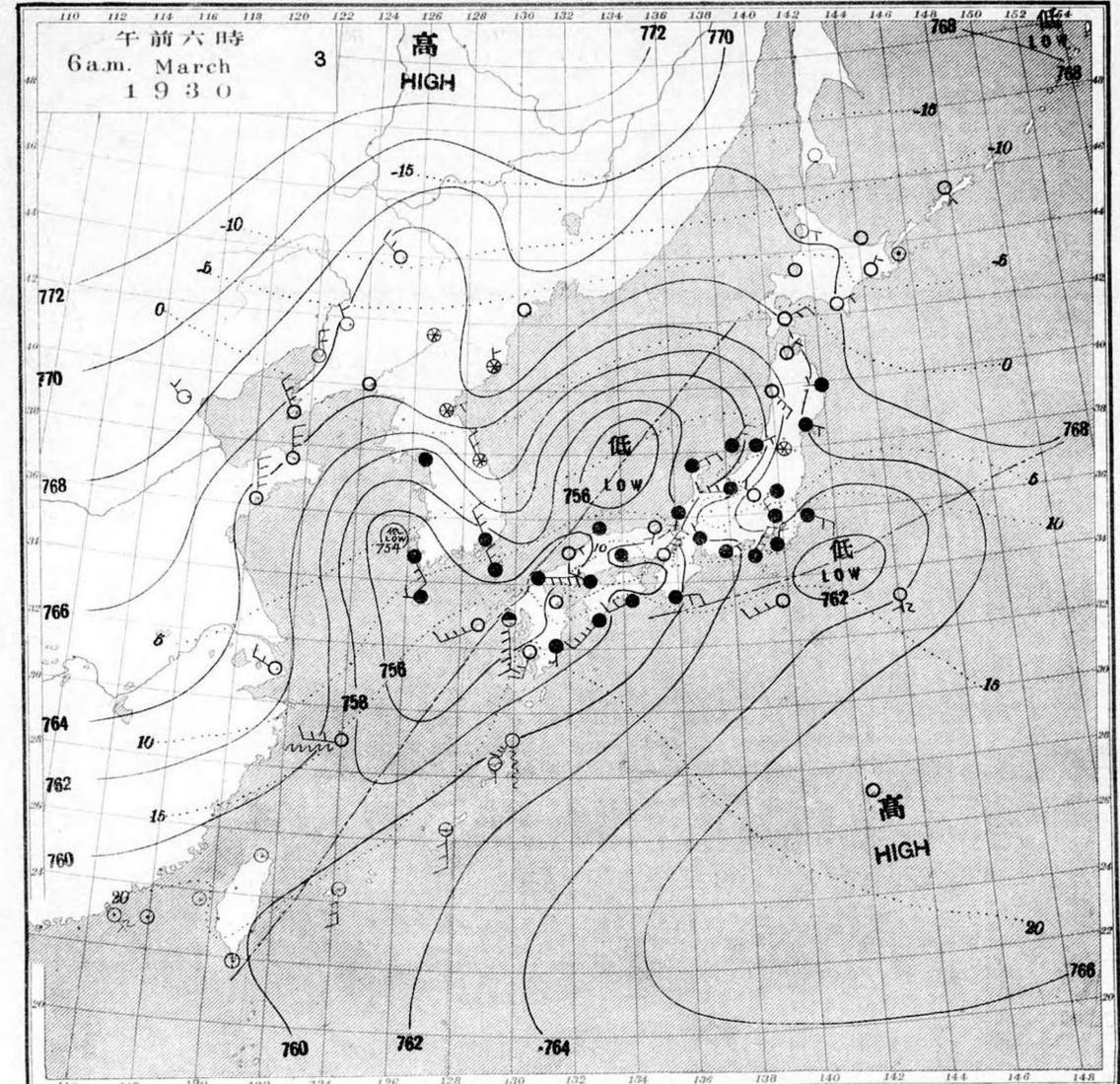
波ノ模様 Sea Disturbance: 無記號海面平滑 No symbol means sea calm; 海面穏か Smooth; 波少シ Slight; 波可シ Moderate; 浪稍高 Rough; 浪甚高 Very high; 怒濤 Phenomenal; 方向ハウネリ又ハ浪ノ来ノ方向 Direction shows in which swell or roller comes.

明治廿七年三月七日第三種郵便物認可
昭和五年三月三日發行
東京市神田區西小川町一丁目四番地 電話九段一八四四番
印刷販賣者清華堂 山田忠義(定價郵便共益收金五錢)

天氣圖

WEATHER CHART.

THE CENTRAL METEOROLOGICAL OBSERVATORY OF JAPAN. TOKYO.



天氣豫報 WEATHER FORECASTS

第一區南カ至東ノ風	晴	I S-E fair
第二區北カ至西ノ風	天氣良ナル	II N-W improving
第三區	全	III N-W improving
第四區	全	IV N-W improving
第五區	全	V N-W improving
第六區	風雨強、後天氣良ナル	VI N-W stormy, improving later
第七區	雨又ハ雪	VII N-W rainy or snowy
第八區北カ至東ノ風	天氣悪ナル	VIII N-E changeable
第九區	全	IX N-E changeable

東京豫報 TOKYO.

今晚ハ南西ノ風 雨降ツテ止マラリ
明日ハ南西ノ風後北西ノ風 天氣ハ次第ニ良
クナルガ少シ小雨ガ残ルカモ知ラズ。

暴風警報
第二區風雨強カハ本ニ日午後二時四十分警戒ス。
第六九區風雨強カハ本ニ日午前九時十五分警戒ス。

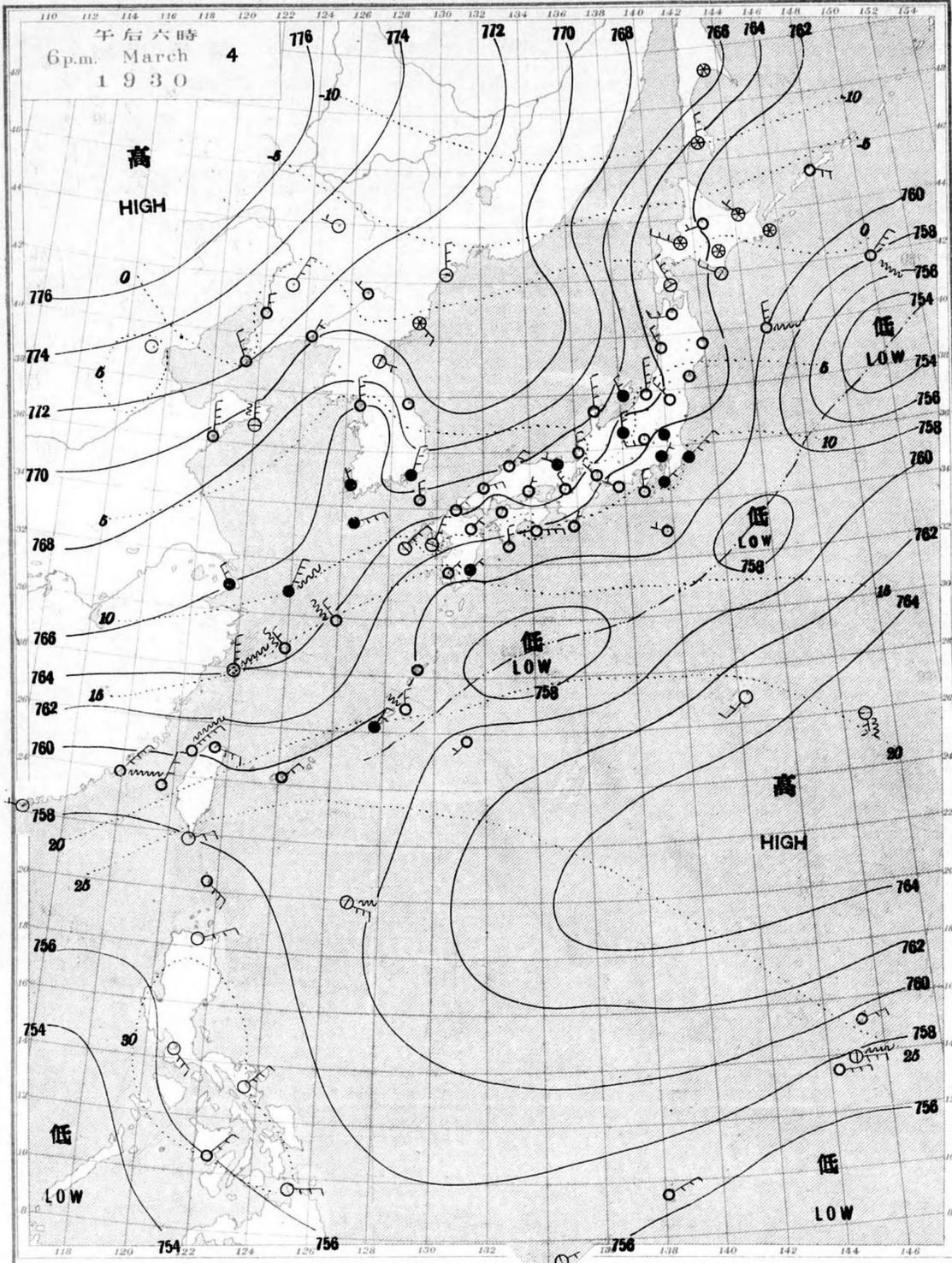
參月 貳 日午前六時各地觀測表
OBSERVATIONS at 6 a.m. (135° M.S.T.) March 2 1930

測候所	氣壓	氣溫	風向	風速	雲量	雲形	天氣	雨量	測候所	氣壓	氣溫	風向	風速	雲量	雲形	天氣	雨量
STATIONS	Air Press. mm. 700+	Air Temp. °C	Wind Direc.	Vel. m/s	Amt.	Form	Weather	Precip. mm. (1)	STATIONS	Air Press. mm. 700+	Air Temp. °C	Wind Direc.	Vel. m/s	Amt.	Form	Weather	Precip. mm. (1)
小樽 Palau	57.9	24.9	ENE	3	10	KN	c	5	山形 Yamagata	68.8	1.1	ENE	2	0	-	b	-
札幌 Kōsuyū	61.0	22.4	ESE	2	0	-	b	1	秋田 Akita	66.9	3.2	NNW	4	3	SK	bc	6
釧路 Kōsuyū	61.8	20.6	-	1	1	SK	c	-	水戸 Mito	65.3	0.9	NNW	2	10	SK	c	-
青森 Aomori	60.5	18.4	-	1	0	-	b	-	金沢 Kanayama	-	-	-	-	-	-	-	-
盛岡 Morioka	60.6	21.7	ENE	2	10	SK	c	-	石巻 Isinomaki	66.5	2.4	NNW	2	10	C	c	-
秋田 Akita	61.2	16.6	-	0	10	SK	c	-	水戸 Mito	66.5	1.5	NNW	4	7	C	bc	1
五所 Isigakizima	62.1	23.0	S	6	0	K	b	-	盛岡 Morioka	66.4	-1.0	ESE	2	7	SK	bc	2
那覇 Naha	63.5	20.4	SE	2	10	SK	c	-	宮古 Miyako	66.0	-0.5	W	6	2	SK	bc	1
名瀬 Naze	63.6	20.0	S	4	2	SK	b	1	宮古 Aomori	66.4	1.0	W	4	4	SK	bc	1
鹿兒島 Kagosima	64.0	14.2	-	0	10	N	c	3	鹿兒島 Kagosima	66.2	-1.9	NNW	2	1	C	b	3
宮崎 Miyazaki	64.2	12.4	-	1	10	N	c	-	那覇 Naha	66.3	-4.0	WNW	6	10	N	c	5
熊本 Kumamoto	64.1	13.2	-	0	10	N	r	-	札幌 Sapporo	65.7	-1.3	NW	2	10	N	s	2
足摺 Asizuri	66.0	13.9	N	6	10	N	c	-	札幌 Haboro	65.7	-3.9	S	2	10	S	c	2
高知 Kōchi	65.8	11.1	-	1	10	N	r	1	川内 Asahigawa	65.4	-4.2	-	0	10	N	s	1
室戸 Muroto	65.7	10.8	NE	5	10	N	r	-	浦河 Urakawa	65.3	-1.5	NNW	3	10	SC	c	-
和歌山 Wakayama	66.4	7.7	-	1	10	S	c	-	帶廣 Obihiro	65.5	-10.3	-	0	9	SK	c	-
和歌山 Wakayama	66.0	7.8	-	0	10	SK	c	-	網走 Aburahi	65.0	-5.5	-	1	10	S	c	-
和歌山 Wakayama	65.5	11.8	NNE	2	10	SK	c	-	洞爺 Kusiro	65.6	-10.2	NNE	2	0	-	b	-
大分 Ōita	65.3	10.3	-	0	10	N	r	-	根室 Nemuro	65.0	-11.3	-	0	10	S	f	-
松山 Matuyama	65.1	9.6	-	1	10	N	r	-	砂川 Sawa	65.3	-9.6	ESE	4	2	CS	b	-
多度津 Tabutu	66.1	8.0	ENE	3	10	N	c	-	大館 Ootomari	65.4	-6.9	-	1	10	SK	c	1
高松 Hiroshima	65.7	8.7	-	1	10	N	r	1	豊後 Sikka	66.3	-16.3	-	1	10	SK	c	-
岡山 Ōkayama	66.3	7.0	-	0	10	SK	c	-	釜山 Busan	65.5	8.5	NNE	6	10	N	r	1
神戶 Kobe	66.3	7.6	W	2	10	SK	c	-	濟州島 Saishūto	61.5	12.3	ENE	10	10	N	r	3
大阪 Ōsaka	66.1	7.2	NE	2	10	SK	c	-	本浦 Moppo	62.8	8.6	E	3	10	SK	c	4
京都 Kyoto	66.4	5.8	-	1	10	SK	c	-	仁川 Zinsen	64.9	3.9	ENE	4	10	SK	c	-
八木 Yagi	66.7	5.6	-	0	10	SK	c	-	江陵 Koryo	68.9	2.2	-	1	10	SC	c	-
富山 Toyama	62.9	14.6	NE	4	10	N	c	-	元山 Gensan	69.3	1.7	WNW	2	10	N	r	1
長崎 Nagasaki	63.9	12.4	E	1	10	N	r	2	元山 Gensan	71.0	1.3	-	1	10	SK	c	-
佐賀 Saga	63.8	12.3	E	2	10	SK	c	-	元山 Gensan	71.3	-2.2	N	11	10	SC	c	-
福岡 Fukuoka	64.1	10.9	-	0	10	N	r	-	中津川 Tyukōtin	67.3	-1.9	NE	3	10	SC	c	-
福岡 Fukuoka	64.9	10.8	NNW	3	10	N	r	9	龍谷 Ryūganpo	66.7	0.2	NE	2	10	N	c	2
下関 Simonseseki	64.8	10.0	E	4	10	N	r	3	大津 Daiceu	66.0	0.0	-	1	10	N	s	2
津田 Hamada	65.5	8.7	E	2	10	N	r	1	釜山 Busan	66.4	0.2	NNE	2	10	SK	c	-
坂井 Sakai	66.6	8.2	-	0	10	SK	c	1	東京 Tokyo	65.9	1.6	ENE	5	10	S	c	-
宮津 Miyazu	66.5	5.8	-	0	10	SK	c	-	長春 Changchun	69.7	-4.2	N	7	0	-	b	-
津 Tsu	65.7	7.0	-	1	10	SC	c	-	天津 Tientsin	68.3	1.0	-	1	10	SK	c	-
岐阜 Gifu	66.0	4.6	-	1	8	CK	c	-	青島 Tsingtau	61.9	3.0	N	3	10	N	r	11
名古屋 Nagoya	65.9	3.9	ENE	2	4	KC	bc	-	上海 Shanghai	58.2	10.4	-	0	0	-	b	-
濱松 Hamamatu	65.2	7.2	W	2	8	KC	c	-	大東島 Ōagarizima	64.6	-	SE	3	10	SK	c	-
長津島 Nagaturo	65.5	9.5	WNW	2	9	SK	c	-	サップン Saipan	61.5	22.1	NE	4	4	C	bc	14
沼津 Numazu	65.7	4.8	NE	2	10	SK	c	-	ポンスペ Ponspe	55.7	26.7	E	4	9	K	c	13
横浜 Yokohama	65.9	4.8	-	1	10	KC	c	-									
東京 Tokyo	65.6	3.3	-	1	10	SK	c	-									
東京 Tokyo	65.9	1.0	-	0	10	SK	c	-									
東京 Tokyo	65.2	8.3	-	1	9	SK	c	-									
東京 Tokyo	65.2	6.8	-	1	10	SK	c	-									
東京 Tokyo	65.5	14.5	WNW	8	10	SK	c	-									
東京 Tokyo	66.6	15.0	-	1	10	SK	c	-									
東京 Tokyo	65.5	3.0	E	7	10	SK	c	-									
松山 Takayama	63.2	1.2	-	0	10	N	c	-									
松山 Takayama	67.9	0.5	-	0	10	SK	c	-									
松山 Takayama	69.2	-2.9	-	0	9	SK	c	-									
長野 Nagano	67.6	1.0	-	1	10	SK	c	-									
甲府 Kōfu	66.9	1.0	-	1	6	KC	bc	-									
前橋 Maebashi	65.9	3.1	NW	2	10	SK	c	-									
足尾 Asio	67.2	-1.8	-	1	1	CK	b	-									
宇都宮 Utsunomiya	65.7	-0.5	-	1	8	KC	c	-									
福島 Fukuoka	66.4	5.3	W	3	3	K	bc	-									
高松 Hiroshima	66.6	4.2	-	0	9	CK	c	-									
和歌山 Wakayama	67.2	-0.1	N	10	10	SK	c	-									
和歌山 Wakayama	67.0	5.2	-	0	10	SK	c	-									
金澤 Kanazawa	67.1	6.4	ESE	2	10	SC	c	-									
福島 Fukushima	68.2	6.5	N	3	4	SK	bc	-									
伏木 Ibusaki	68.0	6.1	-	1	10	SK	c	-									
高松 Takayama	67.7	3.8	-	0	10	N	c	-									
新潟 Niigata	67.6	6.4	NNW	8	10	SK	c	2									
新潟 Niigata	67.9	4.3	N	3	0	-	b	-									

月 壹 日午后六時各地觀測表
OBSERVATIONS at 6 p.m. (135° M.S.T.) March 1 1930

測候所	氣壓	氣溫	風向	風速	雲量	雲形	天氣	雨量	測候所	氣壓	氣溫	風向	風速	雲量	雲形	天氣	雨量
STATIONS	Air Press. mm. 700+	Air Temp. °C	Wind Direc.	Vel. m/s	Amt.	Form	Weather	Precip. mm. (1)	STATIONS	Air Press. mm. 700+	Air Temp. °C	Wind Direc.	Vel. m/s	Amt.	Form	Weather	Precip. mm. (1)
小樽 Palau	57.5	25.5	NE	2	10	KN	c	2	仁川 Zinsen	67.1	4.1	NNE	4	10	CS	c	-
札幌 Kōsuyū	61.2	24.9	ESE	2	10	N	r	1	江陵 Koryo	67.1	7.6	-	1	10	SC	c	-
釧路 Kōsuyū	60.9	21.7	NNE	5	0	CS	b	1	元山 Gensan	67.1	3.5	-	1	10	KC	c	-
青森 Aomori	61.6	23.7	-	1	1	SK	h	-	龍谷 Zyosin	68.3	4.4	-	1	7	CS	bc	-
盛岡 Morioka	62.4	24.8	S	3	1	K	b	-	德島 Yuki	68.1	4.3	N	3	10	CS	c	-
石巻 Isigakizima	63.0	22.2	SE	3	0	SK	b	-	中津川 Tyukōtin	67.9	0.5	E	2	7	C	bc	-
那覇 Naha	64.5	19.4	SSE	3	7	SK	bc	-	龍谷 Ryūganpo	67.7	3.8	-	1	10	SK	c	-
名瀬 Naze	65.1	17.1	-	1	10	KC	c	-	大津 Daiceu	68.0	1.0	NE	5	10	N	a	-
鹿兒島 Kagosima	65.6	16.4	S	3	4	SK	bc	-	釜山 Busan	68.9	2.4	N	4	10	SK	c	-
宮崎 Miyazaki	65.7	16.0	-	1	9	SK	c	-	元山 Gensan	68.8	3.9	NNE	4	9	KC	c	-
熊本 Kumamoto	66.9	15.0	SW	4	10	SK	c	-	長春 Changchun	71.4	-1.4	N	2	2	S	b	-
高知 Kōchi	67.1	14.2	-	0	10	SK	c	-	天津 Tientsin	67.7	1.6	E	3	10	SK	c	-
室戸 Muroto	66.9	12.1	W	4	4	C	bc	-	青島 Tsingtau	64.1	2.9	E	5	10	N	r	-
和歌山 Wakayama	66.8	10.0	-	0	4	CS	bc	-	上海 Shanghai	59.5	17.5	SE	3	9	CS	c	-
和歌山 Wakayama	66.4	12.0	W	5	7	C	bc										

天氣圖
WEATHER CHART.
THE CENTRAL METEOROLOGICAL OBSERVATORY OF JAPAN. TOKYO.



等壓線 Isobaric line
等溫線 Isothermal line
不連續線 Discontinuity

快晴 Clear
晴 Fair
曇 Cloudy
雨 Rain
霧 Fog
雷雨 Thunder storm
濃霧霧 Thick haze

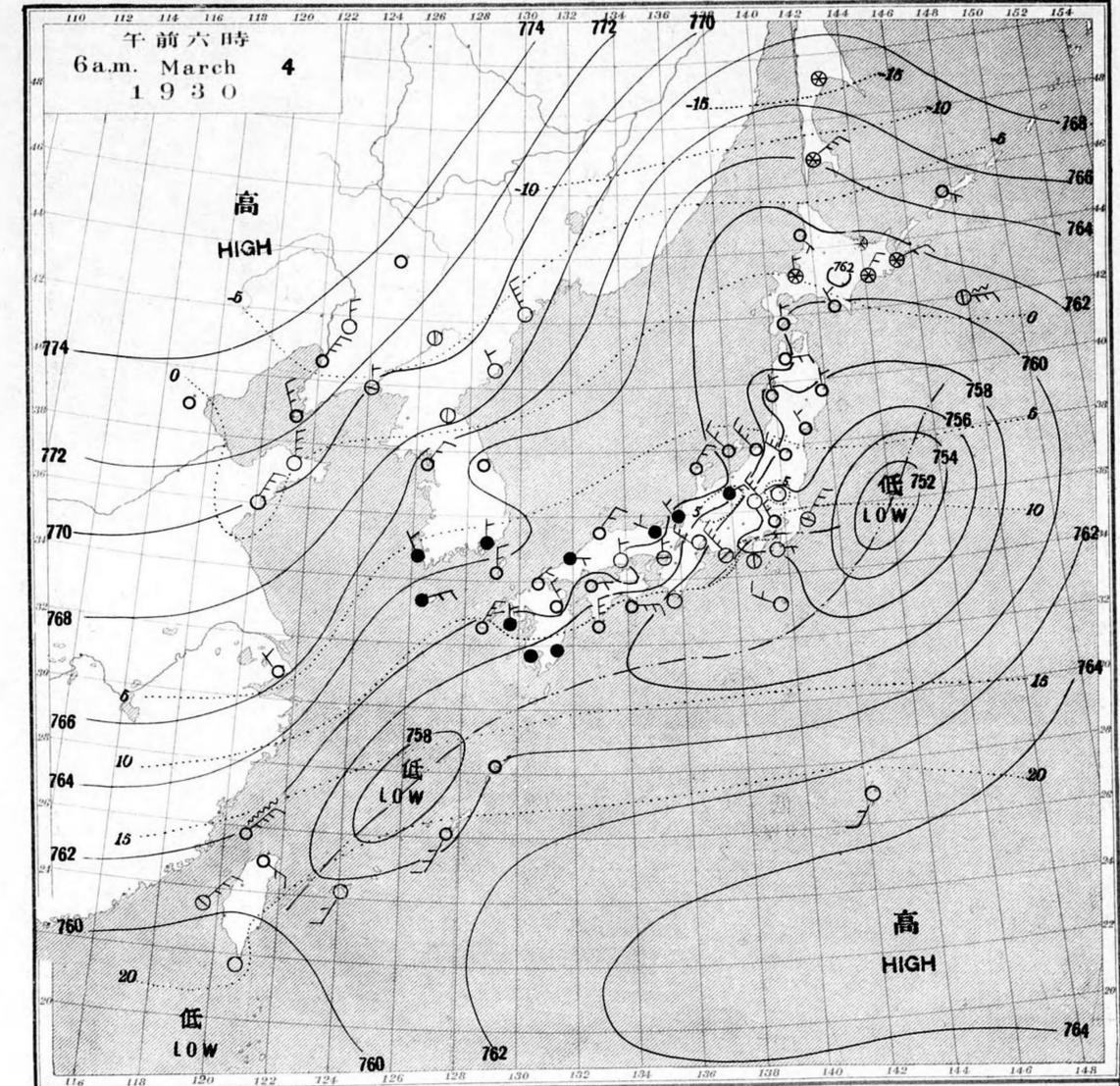
軟風 Light Wind 2-4 m.p.s.
和風 Moderate Wind 4-6 m.p.s.
疾風 Strong Wind 6-10 m.p.s.
強風 Gale 10-15 m.p.s.

烈風 Strong Gale 15-20 m.p.s.
颶風 Hurricane 20-25 m.p.s.
暴風 25-35 m.p.s.
颶風 Hurricane 35-40 m.p.s.

波模樣 Sea Disturbance: 無記號海面平滑 No symbol means dead calm; 海面穏和 Small swell; 波少 Small swell; 波可有 Moderate swell; 波高 High swell; 波甚高 Very high swell; 暴瀾 Phenomenal swell; 方向の矢印又ハ波の來ル方向 Direction shows in which swell or roller comes.

明治廿七年三月七日第三種郵便物認可
昭和五年三月五日發行
發行人 發行所
東京市麹町區竹下町藤澤地
中央氣象臺
東京市神田區西小川町一丁目四番地 電話九段一八四番
印刷販賣者清華堂 山田忠義 定價郵稅共壹圓五錢

天氣圖
WEATHER CHART.
THE CENTRAL METEOROLOGICAL OBSERVATORY OF JAPAN. TOKYO.



天氣圖第 六 三 號

天氣豫報		WEATHER FORECASTS	
第一區 南乃至西風 雲	第一區 南乃至西風 雲	I S-W cloudy	
第二區 北乃至東風 雲少雨	第二區 北乃至東風 雲少雨	II N-E cloudy with some rain	
第三區 全 全	第三區 全 全	III N-E cloudy with some rain	
第四區 全 全	第四區 全 全	IV N-E cloudy with some rain	
第五區 全 全	第五區 全 全	V N-E cloudy with some rain	
第六區 北乃至西風 全	第六區 北乃至西風 全	VI N-W cloudy with some rain	
第七區 全 全	第七區 全 全	VII W cloudy	
第八區 北乃至東風 雲少雪	第八區 北乃至東風 雲少雪	VIII N-E cloudy with some snow	
第九區 全 全	第九區 全 全	IX N-E cloudy with some snow	

天氣概況
東京豫報 TOKYO.

今明二日北風 雲少雨 時日射
ガ又時ハ小雨氣味アリ

暴風警報
第三七區風雨強カベシ 三日午後二時五十分警成ス
第五區 風雨強カベシ 三日午後八時十五分警成ス
第三四區 三日午後八時十五分警成ヲ解ク
第二五六七九區 四日午前九時十五分警成ヲ解ク
第一區 五日午後五時十五分警成ヲ解ク

三月三日午前六時各地觀測表
OBSERVATIONS at 6 a.m. (135° M.S.T.) March 3 1930

測候所	氣壓	氣溫	風向	風速	雲量	雲形	天候	雨量	測候所	氣壓	氣溫	風向	風速	雲量	雲形	天候	雨量
STATIONS	Air Press. mm. 700	Air Temp. °C	Wind Direc.	Vel. m/s	Clouds Amt. Form	Weather	Precip. mm.		STATIONS	Air Press. mm. 700	Air Temp. °C	Wind Direc.	Vel. m/s	Clouds Amt. Form	Weather	Precip. mm.	
台北 Palau	57.3	25.5	ENE	4	3	SK bc	10		山形 Yamagata	64.3	0.6	-	1	10	N s	1	
旭川 Kosyun	59.8	22.0	-	0	4	SK bc	-		秋田 Akita	63.6	3.1	SE	8	10	N c	-	
釧路 Taiō	60.0	20.5	NW	2	1	SK b	-		水戸 Mito	64.8	4.9	N	2	10	N r	3	
青森 Tainan	59.5	19.7	E	2	0	-	b		金沢 Kanayama	66.0	3.5	ESE	3	10	N r	1	
岩手 Taihoku	59.6	21.5	-	1	0	SK b	-		石巻 Isinomaki	66.1	0.3	-	0	10	N s	2	
盛岡 Taihoku	59.8	19.8	-	1	0	-	b	1	水戸 Midusawa	65.9	0.2	S	2	10	N s	-	
山形 Isigakizima	61.0	22.8	S	6	0	SK b	-		盛岡 Moeioka	66.5	0.8	W	2	10	N r	-	
那覇 Naha	61.1	21.6	S	9	4	C bc	-		宮古 Miyako	64.6	0.6	NE	2	10	SK c	1	
名取 Naze	60.5	20.7	S	7	SK bc	-	-		南郷 Amori	65.9	1.0	ENE	4	10	SK c	-	
鹿兒島 Kagosima	57.4	21.8	SSW	4	10	N c	12		南郷 Hakodate	66.5	-0.6	SSE	3	10	SC c	-	
宮崎 Miyazaki	57.1	18.4	S	3	10	N r	23		鹿兒島 Satta	67.7	-3.4	-	1	10	SK c	-	
熊本 Kumamoto	55.8	18.5	S	3	10	N t	29		札幌 Sapporo	68.3	-7.9	ESE	3	0	CS b	-	
足摺 Asizuri	57.4	18.7	SW	12	10	N r	37		根室 Haboro	67.2	-6.1	-	1	10	C c	-	
高知 Kōchi	58.4	13.6	-	1	10	N r	15		旭川 Asahigawa	68.0	-1.4	ENE	3	10	SK c	-	
室戸 Muroto	58.2	16.9	WSW	5	10	N r	19		浦河 Urakawa	68.3	-4.2	-	1	10	SK c	-	
徳島 Tokushima	57.7	9.9	-	0	10	S c	11		帯廣 Obihiro	68.9	-5.8	-	1	10	S c	-	
和歌山 Wakayama	57.8	12.0	ENE	3	10	N r	23		網走 Aburahi	68.7	-5.2	NE	2	9	SK c	-	
新潟 Niigata	59.9	13.6	E	5	10	N r	72		釧路 Kusura	69.1	-8.1	-	0	10	S f	-	
大分 Ōita	56.7	10.4	-	0	10	N c	35		根室 Nemuro	68.9	-5.4	SSE	2	10	SC c	1	
山口 Yamaguchi	57.3	9.8	WNW	5	10	N r	23		那覇 Syana	68.6-10.9	-	-	0	0	-	b	-
香取 Tadatu	57.8	9.0	ESE	2	10	N r	11		大船 Ootomari	68.4-11.6	-	-	1	10	S f	-	
豐後 Hirosumi	57.5	9.1	-	1	10	N r	23		豐後 Sikka	57.2	8.3	NNE	6	10	N r	9	
岡山 Okayama	58.3	9.4	-	1	10	N r	14		釜山 Husan	55.3	13.0	W	3	10	N r	12	
神戸 Kobe	58.2	12.0	ENE	3	10	N c	8		神戶 Saisyūto	55.1	9.4	SSE	8	10	N r	6	
大阪 Osaka	58.4	10.5	NE	6	10	SK c	10		水戸 Moppo	59.2	1.1	-	0	10	N r	38	
京都 Kyoto	60.0	9.7	NE	2	10	SK c	13		仁川 Zinsen	63.4	0.5	NNW	5	10	N s	42	
兵庫 Hyogo	59.0	8.4	-	1	10	SK r	15		江陵 Koryo	64.9	-0.9	ENE	3	10	N s	33	
富山 Toyama	55.4	17.0	WSW	11	10	N c	45		元山 Gensan	66.7	-3.2	N	3	10	N s	5	
長崎 Nagasaki	55.4	18.9	S	20	10	N t	17		雄津 Zyosin	67.3	-3.9	-	1	10	SC c	-	
佐賀 Saga	55.8	17.2	SW	2	10	N t	54		雄津 Yuki	62.7	-0.7	-	0	10	N s	1	
福岡 Fukuoka	54.3	15.0	NW	2	10	N t	30		中江津 Tyukōjin	63.4	0.6	-	1	10	S c	26	
熊本 Kumamoto	56.3	10.7	NNW	4	10	N r	29		鹿島 Ryūganpo	64.9	0.2	NNW	8	10	S c	1	
下関 Simanoseki	55.5	10.5	E	11	10	N t	27		大連 Dairen	66.4	-2.4	N	4	0	-	b	2
津田 Hamada	55.7	11.8	ENE	2	10	N c	17		青島 Yinkow	65.4	-10.1	NW	5	10	S c	-	
境 Sakai	56.9	10.1	-	0	10	N r	10		長春 Changchun	69.1	1.1	NW	2	0	-	b	-
宮津 Miyadu	57.1	12.4	SSW	3	10	SK c	10		天津 Tientsin	63.5	1.1	N	11	10	S c	2	
津 Tsu	61.5	8.1	-	1	10	N r	15		上海 Shanghai	63.3	5.6	WNW	5	10	N c	12	
岐阜 Gifu	61.4	7.4	-	1	10	N r	19		三島 Rasazima	63.1	-	S	4	6	KC bc	-	
名古屋 Nagoya	62.0	7.1	NNW	2	10	N r	17		大東島 Oogarijima	60.9	22.4	NE	4	4	SK bc	-	
瀬田 Hamamatu	61.7	9.5	ENE	3	10	N r	14		東京 Saipan	57.1	26.5	NE	5	7	K bc	-	
長津 Nagaturo	62.8	10.1	NE	7	10	N r	3		東京 Ponape								
沼津 Numadu	63.5	8.8	E	3	10	N r	8										
横浜 Yokohama	63.9	6.0	NNW	7	10	N r	3										
東京 Tokyo	64.4	5.7	NNW	4	10	N r	1										
鎌倉 Kamagaya	65.2	5.4	-	1	10	N r	1										
布良 Mera	63.1	8.4	ENE	3	10	N r	4										
鹿子 Tyōsi	63.3	11.0	ESE	5	10	N r	3										
八丈島 Hatidyojima	63.0	16.8	WSW	9	10	N c	-										
父島 Titōjima	66.2	15.5	-	1	10	SK c	-										
筑波田 Takubasan	64.4	3.2	ESE	7	10	N r	2										
高田 Takayama	62.3	4.6	-	0	10	N f	3										
前田 Iida	62.2	4.9	-	0	10	S f	18										
根本 Matsumoto	62.2	1.7	NW	2	10	N r	4										
長野 Nagano	60.4	7.6	W	7	9	N r	1										
甲府 Kōfu	64.4	5.6	-	0	10	N r	1										
前橋 Maebashi	65.2	4.6	WNW	3	10	N c	4										
足尾 Asu	65.5	1.4	-	0	10	N r	7										
宇都宮 Utsunomiya	65.1	4.7	-	1	10	N r	2										
栃木 Hukusima	65.8	0.7	-	0	10	N s	5										
赤根 Hikone	60.5	7.9	-	0	10	N r	16										
伊豆 Hukusan	59.9	2.6	SSE	19	10	N r	18										
藤井 Hukui	57.8	9.2	SSW	2	10	N r	4										
金澤 Kanazawa	58.2	6.5	-	1	10	N r	6										
福島 Wazima	59.6	6.2	ENE	4	10	N r	14										
秋田 Akita	59.4	7.6	NNE	4	10	N r	6										
鹿角 Takata	59.2	4.3	-	0	10	N c	4										
新潟 Niigata	60.9	5.0	ENE	3	10	N c	4										
相川 Aikawa	59.7	6.8	NE	5	10	C r	6										

天候 Weather 晴 Clear 晴 Fair 曇 Cloudy 雨 Rain 雪 Snow 霧 Fog 雷雨 Thunderstorm 濃霧 Thick haze
記號 Notation b bc c r s f t

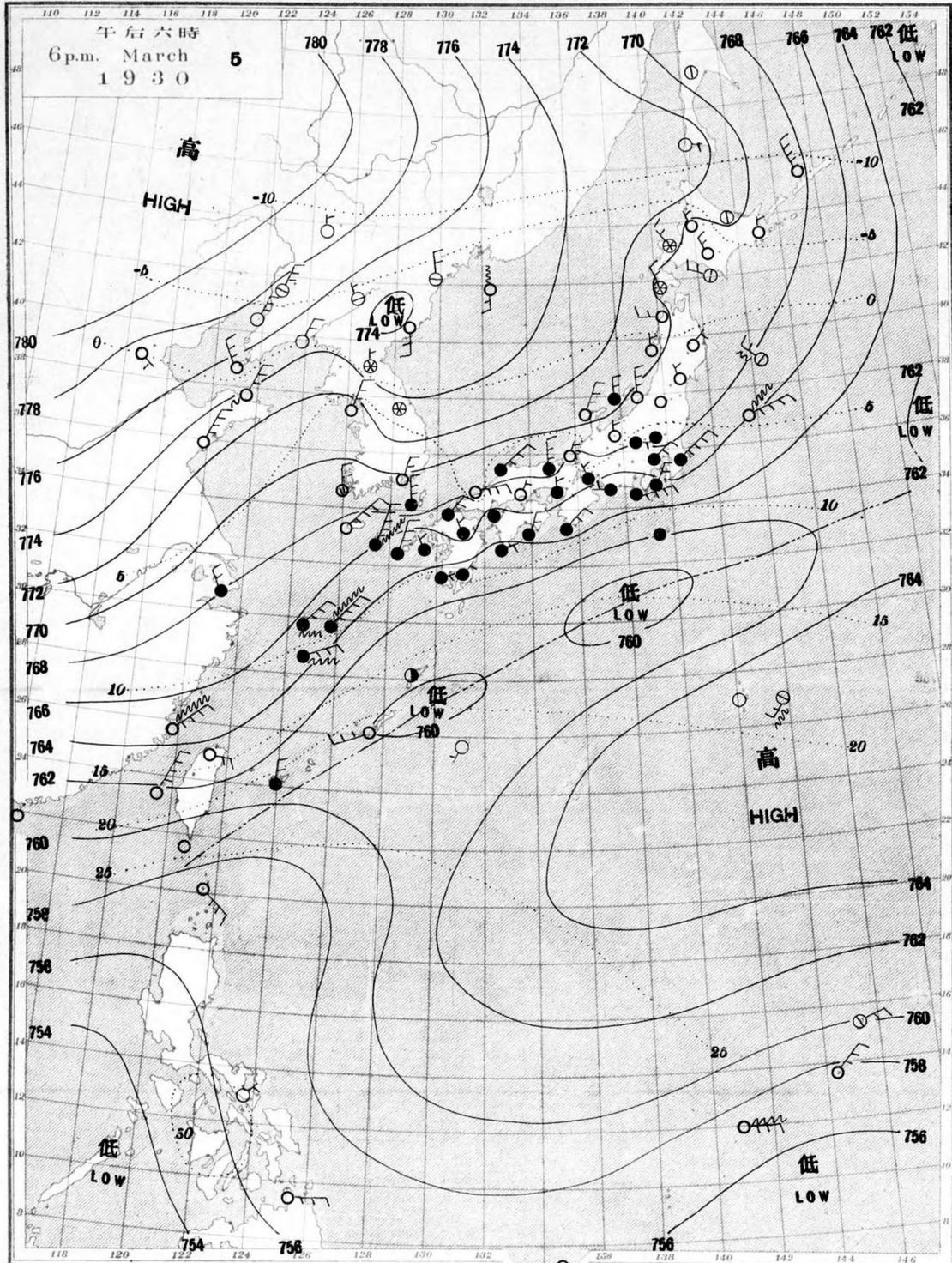
三月三日午后六時各地觀測表
OBSERVATIONS at 6 p.m. (135° M.S.T.) March 2 1930

測候所	氣壓	氣溫	風向	風速	雲量	雲形	天候	雨量	測候所	氣壓	氣溫	風向	風速	雲量	雲形	天候	雨量
STATIONS	Air Press. mm. 700	Air Temp. °C	Wind Direc.	Vel. m/s	Clouds Amt. Form	Weather	Precip. mm.		STATIONS	Air Press. mm. 700	Air Temp. °C	Wind Direc.	Vel. m/s	Clouds Amt. Form	Weather	Precip. mm.	
台北 Palau	57.4	25.5	NE	3	10	SC c	7		仁川 Zinsen	61.1	3.8	ENE	9	10	N r	12	
旭川 Kosyun	59.8	26.7	SSE	3	0	K b	-		江陵 Koryo	67.6	3.3	NE	4	10	N r	8	
釧路 Taiō	58.8	25.5	S	7	0	SK b	-		元山 Gensan	69.0	-0.9	E	6	10	N s	8	
岩手 Taihoku	58.5	25.8	NNW	3	10	SK c	-		雄津 Zyosin	70.6	-1.8	ENE	6	10	N s	2	
山形 Isigakizima	60.8	24.6	SSW	7	3	SK bc	-		雄津 Yuki	70.6	-2.9	SSE	2	10	CS c	-	
那覇 Naha	61.5	23.0	S	8	1	C b	-		中江津 Tyukōjin	63.4	0.5	ENE	3	10	N s	-	
名取 Naze	61.5	22.7	S	4	8	C c	-		鹿島 Ryūganpo	64.0	2.1	N	2	10	N r	1	
鹿兒島 Kagosima	60.9	18.7	-	1	10	N r	2		大連 Dairen	63.7	1.3	NNE	5	10	S f	-	
宮崎 Miyazaki	61.0	17.4	-	1	10	SK c	1		青島 Yinkow	64.6	1.9	-	1	10	SC c	-	
熊本 Kumamoto	59.7	16.0	-	1	10	N c	6		奉天 Mukden	64.5	1.5	N	3	10	N r	-	
足摺 Asizuri	62.2	13.9	N	8	10	N r	2		長春 Changchun	65.1	1.2	ENE	5	10	S c	-	
高知 Kōchi	63.2	14.2	-	1	10	N r	5		天津 Tientsin	64.3	5.6	NNW	3	10	SC c	-	
室戸 Muroto	63.0	12.5	NE	5	10	N r	5		青島 Tsingtau	60.1	2.9	NNW	8	10	N r	7	
和歌山 Wakayama	63.3	10.5	-	0	10	N r	1		上海 Shanghai	57.0	12.9						

天氣圖

WEATHER CHART.

THE CENTRAL METEOROLOGICAL OBSERVATORY OF JAPAN. TOKYO.



等壓線 Isobaric line ○ 快晴 Clear ☁ 雪 Snow 輕風 Light Wind 2-4 m.p.s. 烈風 Strong Gale 29-35 m.p.s. 颶風 Hurricane > 35 m.p.s.
 等溫線 Isothermal line ⊕ 晴 Fair ☁ 霧 Fog 和風 Moderate Wind 4-6 m.p.s. 15-20 m.p.s. 疾風 Storm 20-25 m.p.s. 35-40 m.p.s.
 不連續線 Line of discontinuity ● 雲 Cloudy ⚡ 雷雨 Thunder storm 強風 Strong Wind 6-10 m.p.s. 20-25 m.p.s. 40-45 m.p.s.
 波 模樣 Sea Disturbance: 無記號海面平滑 No symbol means lead calm; 海面穏和 Smooth sea; 波小 Slight swell; 波可 Moderate swell; 波大 Large swell; 浪高 Very high; 浪甚高 Very high; 浪極高 Phenomenal. 方向 shows in which swell or roller comes.

明治廿七年三月七日第三種郵便物認可
 昭和五年三月三日發行

發行人 發行所
 東京市麹町區竹下町藤森地

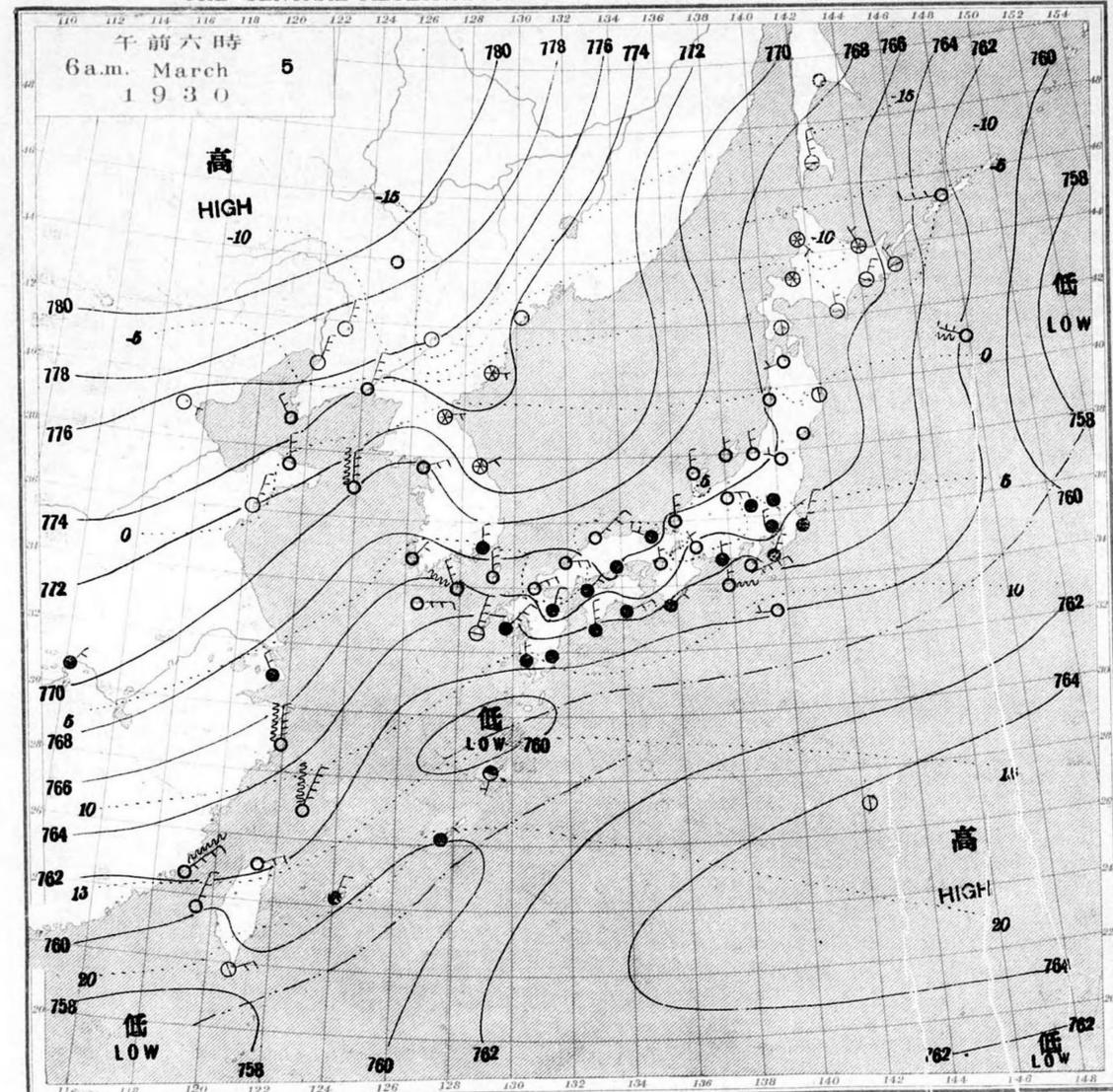
中央氣象臺

東京市麹町區西小川町一丁目四番地 電話九段二八四番
 印刷販賣者清華堂 山田忠義 定價郵稅共壹枚五錢

天氣圖

WEATHER CHART.

THE CENTRAL METEOROLOGICAL OBSERVATORY OF JAPAN. TOKYO.



天氣豫報		WEATHER FORECASTS	
第一區	北乃至東風 雲少雨	I	N-E cloudy with some rain
第二區	全	II	N-E cloudy with some rain
第三區	全	III	N-E cloudy with some rain
第四區	全	IV	N-E cloudy with some rain
第五區	全	V	N-E cloudy with some rain
第六區	全	VI	N-E cloudy with some rain
第七區	全	VII	N-E cloudy
第八區	全	VIII	N-E cloudy
第九區	北乃至西風 雲少雪	IX	N-W cloudy with some snow

東京豫報 TOKYO.
 今晚至明日北風雲雨時有小雨

天氣概況
 高氣壓ハ北滿洲ト小笠原島附近、海上トシテレコノ間ニ振ルテ日本ノ東カヲ南ノ海上ニハ氣壓ハ低谷カ出來テ居リマス。小低氣壓ハ續々此ノ谷ヲ進行中ノ日本ハ一帯ニ陰鬱ト曇天トナリ九州カヲ関東迄ハ概テ雨ヲ北海邊ニ雪ノ降ガリマス。今朝ノ温度ハ日本ノ南側テハニ三度高トナリ居リマス。

三月 四日午前六時各地觀測表
OBSERVATIONS at 6 a.m. (135° M.S.T.) March 4 1930

測候所	氣壓	氣溫	風向	風速	雲量	雲形	天氣	雨量	測候所	氣壓	氣溫	風向	風速	雲量	雲形	天氣	雨量
STATIONS	Air Press. mm. 700+	Air Temp. °C	Wind Direc.	Vel. m/s	Clouds Amt.	Form	Weather	Precip. mm. (1)	STATIONS	Air Press. mm. 700+	Air Temp. °C	Wind Direc.	Vel. m/s	Clouds Amt.	Form	Weather	Precip. mm. (1)
パラオ Palau	57.4	25.5	ENE	3	4	CS	bc	1	山形 Yamagata	58.1	2.7	-	1	10	SC	c	11
恒春 Kōsyun	59.3	18.4	+	0	0	-	b	-	秋田 Akita	57.8	2.4	N	2	10	SK	c	20
臺南 Tainan	59.5	20.8	WNW	2	0	-	b	-	水戸 Mito	56.0	5.1	-	1	2	SK	b	17
澎湖 Hōko	59.5	19.5	NNE	4	4	S	bc	-	金山 Kanayama	56.7	3.8	NNW	3	10	SK	c	15
臺北 Taihoku	60.2	18.5	NE	3	3	SK	bc	-	石巻 Isinomaki	57.6	3.0	NE	8	10	SK	c	15
石垣 Isigakizima	61.8	16.0	ESE	4	10	SK	c	-	水澤 Midusawa	58.7	1.4	N	5	10	S	c	21
那覇 Naha	60.3	23.6	SSW	5	2	K	b	-	盛岡 Morioka	57.8	3.3	N	2	10	SK	c	20
名瀬 Naze	59.4	21.9	SSW	6	10	SK	c	-	高古 Miyako	60.1	1.6	E	4	10	S	c	2
鹿兒島 Kagosima	60.0	17.0	-	0	10	SK	c	10	青森 Aomori	60.0	0.8	N	2	10	SC	c	4
	59.4	13.2	-	0	10	N	r	18	函館 Hakodate								
宮崎 Miyazaki	59.6	12.6	-	1	10	N	r	9	釧路 Kurobe	60.9	1.8	NNW	3	10	N	s	1
熊本 Kumamoto	60.9	9.9	NE	2	10	N	r	16	札幌 Sapporo	60.5	0.0	N	2	10	N	s	3
足摺 Asizuri	59.2	11.6	N	8	10	SK	c	7	羽後 Haboro	61.4	-3.1	SE	2	10	KC	c	-
高知 Kōchi	59.8	9.4	-	1	3	SK	bc	21	羽前 Wakayama	60.8	-3.5	-	0	10	N	s	2
室戸 Muroto	59.1	10.1	E	7	10	SK	c	21	和歌山 Wakayama	59.5	1.6	NNW	3	10	N	c	1
徳島 Tokushima	62.0	7.9	NW	5	6	SK	bc	15	潮郡 Siomisaki	62.0	-1.7	-	1	10	N	s	8
和歌山 Wakayama	61.4	8.4	NNE	4	10	SK	c	50	大分 Ōita	61.6	-2.7	-	0	10	N	s	1
潮郡 Siomisaki	57.7	10.4	-	1	2	CS	b	29	松山 Matuyama	61.4	-1.4	NNE	5	10	N	s	5
大分 Ōita	62.2	8.9	NNW	4	10	N	c	5	多摩津 Tadotsu	61.3	-1.2	ENE	4	10	N	s	2
松山 Matuyama	61.2	8.8	E	3	10	SK	c	39	廣島 Hiroshima	64.5	-3.4	ESE	2	10	CS	c	-
多摩津 Tadotsu	62.5	7.8	NNE	2	10	SK	c	18	大泊 Ootomari	64.0	-7.4	NE	6	7	S	s	-
廣島 Hiroshima	62.2	6.8	-	1	10	SK	c	17	繁香 Sikko	67.8	-18.5	-	0	10	N	s	-
岡山 Okayama	61.9	6.1	N	2	0	SK	b	23	益山 Husan	64.7	5.1	N	3	10	N	r	4
神戸 Kobe	61.7	6.3	-	1	3	SK	bc	20	瀨州島 Saisyūto	62.9	9.4	ENE	4	10	N	r	6
大阪 Ōsaka	61.7	6.9	N	2	3	CS	c	31	水浦 Moppo	64.1	5.9	NNW	3	10	N	r	10
京都 Kyōto	61.3	6.5	NW	2	10	SK	r	34	仁川 Zinsen	65.8	0.8	NNE	5	9	CS	c	1
八木 Yagi	62.2	7.0	-	1	10	SK	c	44	江陵 Kōryō	63.7	1.1	-	1	10	SK	c	12
富江 Tomie	60.9	10.3	NNE	9	10	SK	c	3	元山 Gensan	68.3	-1.3	-	1	4	SC	bc	4
長崎 Nagasaki	60.9	8.0	N	3	10	N	r	12	咸津 Zyosin	68.6	-4.1	NNW	2	1	SK	b	-
佐賀 Saga	62.3	9.2	-	0	10	N	r	6	雄基 Yuki	68.3	-2.0	NNW	10	0	SK	b	-
福岡 Fukuoka	62.8	8.2	NNE	4	10	SK	c	18	中江津 Tyukōtin	70.7	-8.8	-	1	4	SK	bc	-
下関 Shimōnoseki	63.0	7.6	NE	2	10	SK	c	22	龍岩浦 Ryūganpo	69.4	-0.7	N	3	4	SK	bc	-
津島 Hamada	63.2	6.2	E	3	10	N	r	23	大連 Dairen	72.1	-3.6	NNW	8	10	SK	c	-
境 Sakai	63.5	6.4	NNE	4	10	SK	c	27	營口 Yinkow	73.7	-5.6	NNE	6	10	CS	c	-
宮津 Miyadu	62.8	5.8	WNW	3	10	N	r	13	奉天 Mukden	73.3	-7.7	N	5	0	-	b	-
津 Tsu	59.0	8.1	WNW	8	2	SK	b	43	長春 Changchun	73.2	-8.0	-	0	10	SC	c	-
岐阜 Gifu	59.1	8.1	WNW	4	3	SK	bc	32	天津 Tientsin	73.6	0.8	-	1	10	SC	c	-
名古屋 Nagoya	58.8	6.8	WNW	7	0	-	b	30	青島 Tsingtau	69.5	-0.6	NNE	8	0	-	b	-
濱松 Hamamatu	56.4	8.6	NW	13	3	C	bc	144	上海 Shanghai	66.5	4.8	NW	3	10	N	c	10
長津宮 Nagaturo	56.2	10.5	-	1	3	SK	bc	19	大東島 Ōogazirizima	61.4	-	SW	4	10	SK	c	0-10
沼津 Numadu	55.6	12.1	SE	3	10	N	r	95	サライ Saipan	60.7	22.8	ENE	5	4	K	bc	-
横浜 Yokohama	56.2	9.4	NNE	2	10	SK	c	34	ポナペ Ponape	56.8	26.3	NE	5	9	K	c	-
東京 Tōkyō	55.9	10.1	NNW	5	10	SK	c	20									
東谷 Kumagaya	56.4	9.0	W	7	0	SK	b	2	船名	東經	北緯	氣壓	風向	風力	天氣		
布良 Mera	55.9	10.6	E	2	0	SK	b	17	SHIP	E Long.	N Lat.	Air Pressure 700+	Wind ③ Direc.	Force	Weather		
鎌子 Tyōsi	55.7	11.2	NNE	6	7	SK	bc	30	Tetu Keihuku	m. 129	35	64.0	NE	7	r		
八丈島 Hatidyōzima	56.9	13.7	WNW	4	2	K	b	9	12th Sapporo	m. 141	36	56.1	N	4	bc		
父島 Titizima	63.3	20.4	SSW	4	0	K	b	-	Hanasaki	m. 142	39	53.1	N	5	c		
筑波山 Tukubasan	55.7	4.3	NNE	5	0	SK	b	6	Gin'yō	m. 140	34	53.6	NE	4	c		
									CSK. Takac	m. 138	34	56.7	NW	7	bc		
高山 Takayama	61.4	3.8	NNW	4	10	N	c	24	Arabia	m. 148	42	60.2	E	4	f		
飯田 Iida	57.4	6.8	NNW	2	10	SK	c	39	Hakusika	m. 153	43	63.3	S	2	c		
松本 Matsumoto	59.6	4.0	NNW	5	10	SK	c	8	Haguro	m. 142	41	58.7	NNE	4	c		
長野 Nagano	60.5	3.3	ENE	5	10	N	r	2	Santyō	m. 132	34	62.0	N	3	c		
甲府 Kōfu	57.1	7.8	NW	2	6	SK	bc	10	Harbin	m. 127	34	63.3	NNE	3	r		
前橋 Maebasi	56.0	8.4	NW	9	0	SK	b	4	Hamburg	m. 120	25	61.2	NE	5	c		
足尾 Asio	57.4	1.7	-	1	0	-	b	6									
宇都宮 Utsunomiya	55.9	2.4	-	0	0	-	b	7	觀測所	時刻	氣壓	風向	風力	氣溫	天氣		
福島 Fukuima	57.2	7.1	WNW	6	10	CS	c	8	STATIONS	Time	Air Pressure 700+	Wind ③ Direc.	Force	Air Temp.	Weather		
鹿沼 Hikone	61.0	6.8	-	1	10	N	r	38	Hongkong	11	58.4	E	1	20	fog		
伊吹山 Ibukisan	57.1	2.5	NNW	15	10	S	f	28	Manila	7	58.1	N	1	21	fair		
福井 Fukui	61.8	6.3	NW	2	10	N	r	23	Tuguegaro	7	58.4	-	0	18	fair		
金澤 Kanazawa	61.9	5.4	NE	2	10	N	c	27	Iloilo	7	57.8	NNE	2	25	fair		
輪島 Wajima	62.8	5.9	NNE	4	10	N	c	21	Surigao	7	56.6	N	4	25	overcast		
伏木 Fusiki	62.8	5.7	NW	4	10	N	r	20	Yap	7	56.9	NE	4	26	overcast		
高田 Takata	62.4	5.1	-	1	10	N	r	19	Guam	7	56.3	NE	2	14	fog		
新潟 Niigata	60.5	6.7	NW	9	10	N	c	13	Vigan	7	58.4	NE	4	-	overcast		
相川 Aikawa	61.3	6.6	NW	5	10	N	c	28									

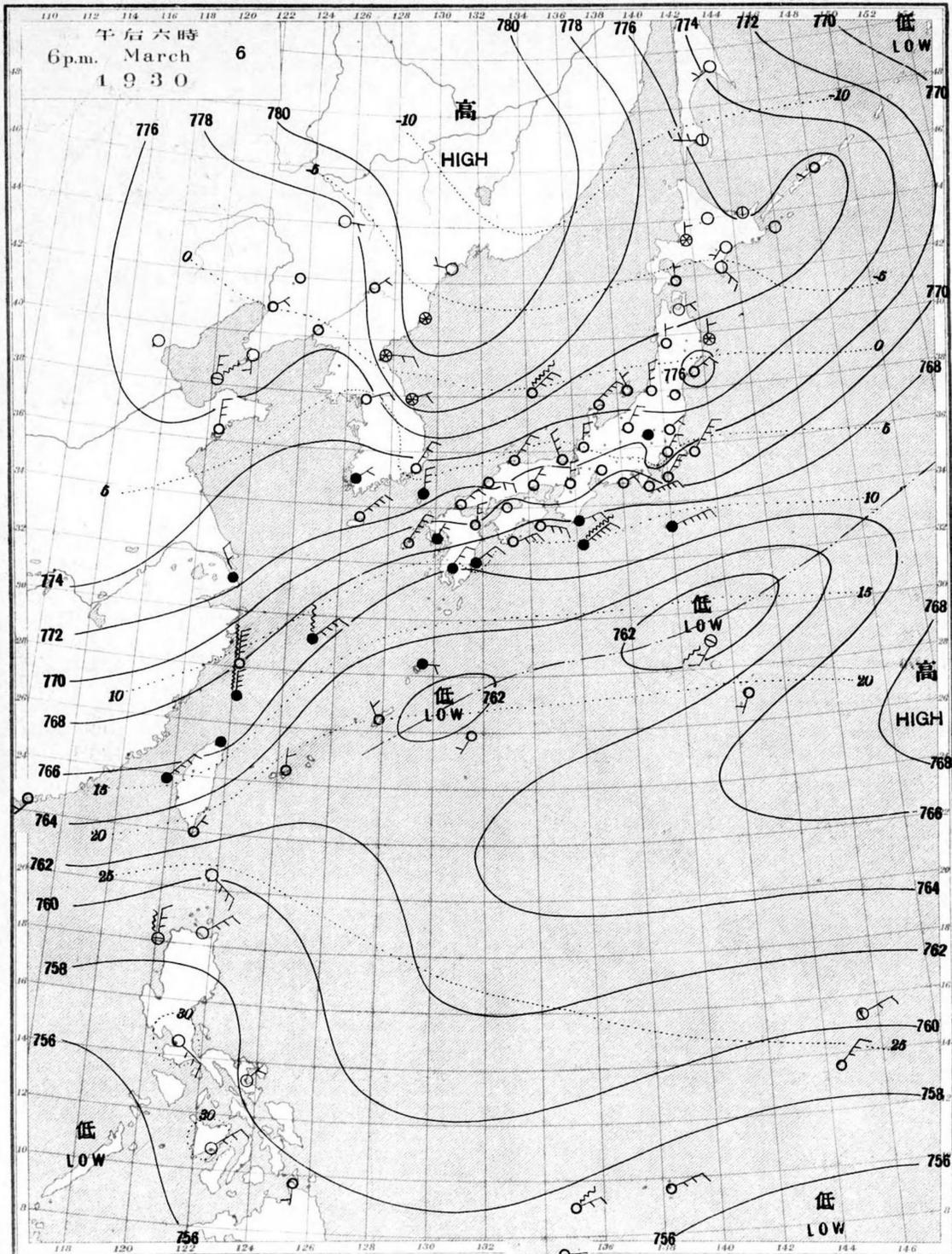
天氣 Weather 快晴 Clear 晴 Fair 曇 Cloudy 雨 Rain 雪 Snow 霧 Fog 雷雨 Thunderstorm 濃霧 Thick haze
記號 Notation b bc c r s f t

三月 四日午后六時各地觀測表
OBSERVATIONS at 6 p.m. (135° M.S.T.) March 4 1930

測候所	氣壓	氣溫	風向	風速	雲量	雲形	天氣	雨量	測候所	氣壓	氣溫	風向	風速	雲量	雲形	天氣	雨量
STATIONS	Air Press. mm. 700+	Air Temp. °C	Wind Direc.	Vel. m/s	Clouds Amt.	Form	Weather	Precip. mm. (2)	STATIONS	Air Press. mm. 700+	Air Temp. °C	Wind Direc.	Vel. m/s	Clouds Amt.	Form	Weather	Precip. mm. (2)
パラオ Palau	57.0	26.5	ENE	4	7	K	bc	1	仁川 Zinsen	62.4	5.9	NNE	4	10	SK	c	-
恒春 Kōsyun	58.4	26.7	SSW	2	6	SK	bc	-	江陵 Kōryō	64.6	1.8	-	1	10	SK	c	2
澎湖 Hōko	57.9	24.9	-	1	0	-	b	-	元山 Gensan	65.9	0.3	NE	2	10	N	r	-
臺北 Taihoku	59.2	20.5	E	4	10	N	r	-	咸津 Zyosin	66.5	-0.1	-	1	9	SK	c	-
石垣 Isigakizima	59.6	25.0	SSW	5	2	SK	b	-	雄基 Yuki	66.6	-2.4	S	5	10	CS	c	-
那覇 Naha	60.1	22.5	SSW	5	7	CS	bc	-	中江津 Tyukōtin	64.5	2.2	-	1	7	SK	bc	-
名瀬 Naze	60.0	18.4	N	3	10	N	r	10	龍岩浦 Ryūganpo	65.1	5.0	-	1	10	CS	c	-
鹿兒島 Kagosima	58.1	15.2	NW	2	10	N	r	1	大連 Dairen	68.2	2.2	NNW	11	10	CS	c	-
宮崎 Miyazaki	56.3	17.0	W	6	8	SK	c	3	營口 Yinkow	69.5	2.9	N	8	4	CK	bc	-
熊本 Kumamoto	58.0	13.9	NW	2	10	N	r	3	奉天 Mukden	69.0	3.1	N	7	10	C	c	-
足摺 Asizuri	55.1	18.4	W	3	10	N	c	-	長春 Changchun	68.6	-						

天氣圖
WEATHER CHART.

THE CENTRAL METEOROLOGICAL OBSERVATORY OF JAPAN. TOKYO.

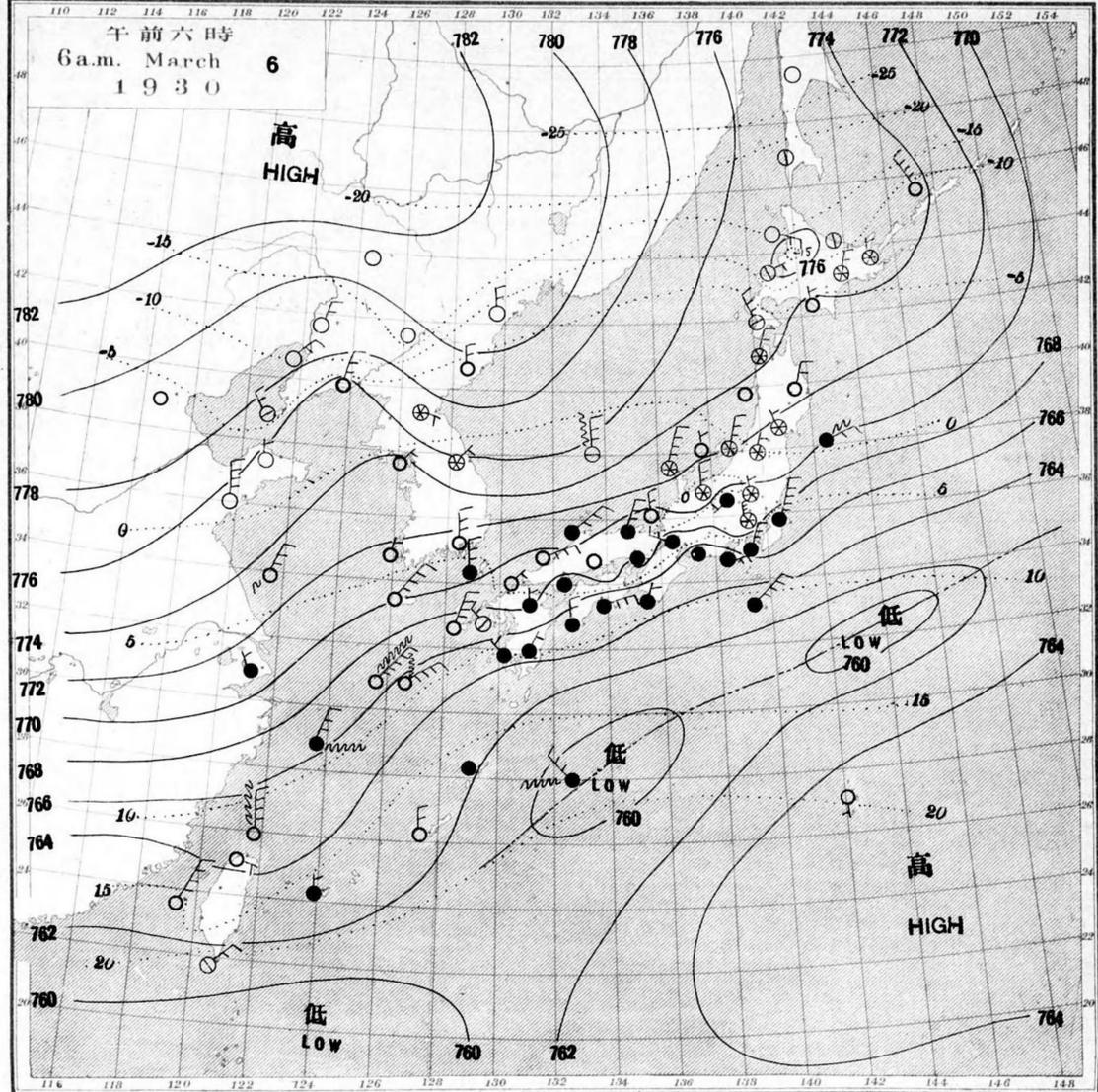


等壓線 Isobacic line ○ 快晴 Clear ⊙ 雪 Snow
 等溫線 Isothermal line ☼ 晴 Fair ⊙ 霧 Fog
 不連續線 Line of discontinuity ● 雲 Cloudy ⊙ 雷雨 Thunder storm
 波 模樣 Sea Disturbance; 無記號海面平滑 Asymbol means dead calm; Smooth 波の記號 Slight 浪の記號 Moderate
 浪の高さ Rough 浪の高さ Very high 浪の高さ Phenomenal. 方向の記號 Direction shows in which swell or roller comes.

明治廿七年三月七日第三種郵便物認可
 昭和五年三月七日發行
 發行人 發行所 東京市神田區竹町麻布地
 中央氣象臺
 東京市神田區西小川町丁日四番地 電話九段一八四番
 印刷販賣者 清華堂 山田忠義 定價郵稅共壹枚金五錢

天氣圖
WEATHER CHART.

THE CENTRAL METEOROLOGICAL OBSERVATORY OF JAPAN. TOKYO.



天氣豫報		WEATHER FORECASTS	
第一區 北ノ至東	風 曇 少雨	IN-E	cloudy with some rain
第二區 全	全	IN-E	cloudy with some rain
第三區 全	全	IN-E	cloudy with some rain
第四區 全	全	IN-E	cloudy with some rain
第五區 全	全	IN-E	cloudy with some rain
第六區 全	曇 少雪	IN-E	cloudy with some snow
第七區 全	全	IN-E	cloudy with some snow
第八區 全	全	IN-E	cloudy with some snow
第九區 全	曇	IN-E	cloudy

東京豫報 TOKYO.
 今晚ハ北ノ風 小雨一時小雪
 明日ハ北ノ風 曇小雨又ハ小雪アリ

天氣概況
 高氣壓ハ相変ラス滿洲北部ト小笠原島ノ附近ヲ掩ヒソノ間ニ挾レテ日本ノ南海上ニハ氣壓ノ低イ谷ヲ横シテ居リマス。小低氣壓ハ續々コノ谷ヲ進行シテ日本ノ天氣ハ一帯ニ悪ク本州中部ノ西ノ各地ハ概テ雨又ハ曇トシテ海岸筋デハ所々北東風ガ基ヲ居リマス。今朝晴レテ居ル所ハ北海道ノ西ト台湾南部ガテアリマス。温度ハ平年ヨリ多少高目トナリ居リマス。

三月五日午前六時各地觀測表
OBSERVATIONS at 6 a.m. (135° M.S.T.) March 5 1930


測候所	氣壓	氣溫	風向	風速	雲量	雲形	天氣	雨量	測候所	氣壓	氣溫	風向	風速	雲量	雲形	天氣	雨量
STATIONS	Air Press. mm. 700+	Air Temp. °C	Wind Direc.	Vel. m.s.	Amt.	Form	Weather	Precip. mm. (1)	STATIONS	Air Press. mm. 700+	Air Temp. °C	Wind Direc.	Vel. m.s.	Amt.	Form	Weather	Precip. mm. (1)
パラオ Palau	57.2	24.5	ENE	3	10	C	c	-	山形 Yamagata	67.9	1.7	-	1	10	SK	c	-
恒春 Kōsyun	59.1	20.8	ENE	4	3	SK	bc	-	秋田 Akita	67.4	0.4	-	1	10	SK	c	-
臺南 Tainan	59.6	16.7	N	5	10	SK	c	-	水戸 Mito	66.7	5.6	NNE	3	10	S	c	1
澎湖 Hōko	60.1	18.1	NNE	8	10	SK	c	-	金山 Kanayama	67.6	0.8	-	1	8	CK	c	-
臺北 Taihoku	62.4	13.8	ENE	4	10	SK	c	-	石巻 Isinomaki	67.7	1.2	NNW	3	8	SK	c	-
石垣 Isigakizima	60.3	18.8	NNE	4	10	N	r	5	水戸 Midusawa	67.5	-0.9	SW	2	10	SC	c	-
那覇 Naha	60.0	20.2	NE	3	10	N	r	2	盛岡 Morioka	67.0	0.9	-	1	7	SK	bc	-
那覇 Naze	60.5	17.6	SSW	2	10	N	r	32	宮古 Miyako	67.8	-0.3	WSW	3	9	K	c	-
鹿兒島 Kagosima	62.2	10.8	N	2	10	N	r	8	奄美 Amori	67.1	-3.8	-	1	4	SK	bc	-
鹿兒島 Kagosima	63.3	9.0	-	0	10	N	r	9	鹿兒島 Kagosima	67.1	-1.4	NW	6	10	S	c	1
熊本 Kumamoto	64.2	7.1	NNE	2	10	N	r	6	札幌 Sapporo	66.9	-3.1	-	1	10	N	s	9
足摺 Asizuri	63.6	9.1	N	6	10	N	r	2	札幌 Sapporo	66.8	-7.5	SE	3	7	N	s	1
高知 Kōchi	64.8	7.3	-	0	10	N	r	2	札幌 Sapporo	67.1	-13.2	-	0	10	N	c	-
室戸 Muroto	65.1	6.1	ENE	4	10	N	r	3	旭川 Asahigawa	66.4	-2.8	N	3	4	CS	bc	-
徳島 Tokushima	67.7	6.2	N	3	10	N	r	-	浦河 Urakawa	66.5	-6.0	NNE	2	2	SC	bc	1
和歌山 Wakayama	66.8	6.6	NE	4	8	SK	c	-	帯廣 Obihira	66.7	-7.9	NNW	3	8	SK	s	1
潮音 Sionisaki	63.5	9.7	NE	3	10	N	r	-	網走 Abasiri	66.1	-6.0	NNE	4	4	SC	bc	-
大分 Ōita	66.8	5.1	NNE	5	10	N	r	5	釧路 Kusiro	65.2	-6.3	NNW	3	7	CS	bc	1
大分 Ōita	66.4	5.8	NE	2	10	N	r	5	根室 Nemuro	62.1	-5.0	W	9	10	N	c	1
大分 Ōita	66.4	5.8	NE	2	10	N	r	5	釧路 Kusiro	66.8	-14.6	N	6	6	SK	bc	1
多度津 Tadotsu	68.0	5.9	N	7	10	N	r	-	歌香 Sikka	68.4	-18.5	-	1	10	S	c	2
廣島 Hiroshima	67.7	4.2	NNE	3	10	N	r	1	金山 Husan	68.1	5.0	N	5	10	N	c	-
岡山 Okayama	68.0	5.2	-	1	10	N	r	-	津州 Saisyūtō	65.4	8.5	E	6	10	SK	c	9
神戸 Kōbe	67.3	5.7	NNW	2	10	SK	c	1	水戸 Moppo	67.2	5.8	NE	3	10	SK	c	1
大阪 Ōsaka	67.0	6.1	N	3	10	SK	c	-	仁川 Zinsen	69.9	2.2	ENE	5	10	SK	c	-
京都 Kyōto	67.1	3.8	-	0	10	SK	c	1	江陵 Kōryō	72.4	1.9	ENE	2	10	N	s	1
八木 Yagi	67.1	5.4	NNE	2	10	SK	c	-	元山 Gensan	72.6	1.0	E	3	10	N	s	-
富江 Tomie	63.7	9.6	NNE	11	7	SK	bc	3	津州 Saisyūtō	74.6	-1.5	E	2	10	N	s	-
長崎 Nagasaki	63.9	6.5	NE	6	10	N	r	5	津州 Saisyūtō	72.4	-7.9	-	1	0	-	b	-
佐賀 Saga	64.9	5.9	NE	2	4	SK	bc	3	津州 Saisyūtō	72.4	-7.9	-	1	0	-	b	-
福岡 Fukuoka	65.6	5.2	-	1	10	CS	c	5	中江津 Tyūkōtōin	76.0	-17.2	-	0	0	-	b	-
福岡 Fukuoka	66.6	7.4	N	7	10	N	c	4	龍岩浦 Ryūganpo	73.4	-2.7	NNE	10	8	SK	c	-
下関 Shimoda	66.6	4.6	ENE	5	10	SK	c	3	大連 Dairen	74.2	-2.5	NNW	4	10	C	c	-
山口 Yamaguchi	67.8	3.2	E	4	10	N	c	2	營口 Yinkow	76.8	-7.3	NNE	7	0	-	b	-
山口 Yamaguchi	69.1	5.8	NE	6	10	SK	c	1	奉天 Mukden	77.1	-9.5	NNE	6	0	-	b	-
宮津 Miyadu	68.5	5.3	WNW	4	10	N	r	4	長春 Changchun	79.7	-11.0	-	1	10	SC	c	-
津 Tsu	65.5	5.3	WNW	2	10	SK	c	1	天津 Tientsin	75.4	-1.0	E	2	0	-	b	-
岐阜 Gifu	65.7	5.0	W	5	10	SK	c	1	青島 Tsingtau	72.0	-1.2	NNE	7	0	-	b	-
名古屋 Nagoya	65.3	4.9	NNW	3	10	SK	c	2	上海 Shanghai	66.7	5.5	NNW	4	10	N	r	8
瀬田 Seto	64.6	7.3	N	2	10	N	r	4	上海 Shanghai	66.7	5.5	NNW	4	10	N	r	8
長津島 Nagatsushima	63.7	8.5	ENE	11	10	KN	c	3	大東島 Ōagarizima	61.9	-	SSW	3	2	C	b	-
沼津 Numazu	65.3	8.0	ESE	2	10	N	r	3	サイパン Saipan	61.2	22.4	ENE	7	8	C	c	5
横浜 Yokohama	66.3	6.0	N	6	10	N	r	5	ポナペ Ponape	57.4	26.5	E	3	1	K	b	-
東京 Tōkyō	66.5	6.3	N	4	10	N	r	6	船名	東經	北緯	氣壓	風向	風力	天氣		
横谷 Kumagaya	66.6	6.0	-	0	10	N	r	2	SHIP.	Long.	Lat.	Pressure	Dir.	Force	Weather		
布良 Mera	65.2	7.5	NNE	4	10	N	r	7	OSK. Hōrai	m.	123	27	60.7	NNE	7	c	
鎌子 Tyōsi	64.9	9.0	NNE	9	10	N	r	6	Genoa	m.	119	25	61.2	NE	6	c	
八丈島 Hatidōyōzima	62.0	13.1	W	2	10	KN	c	2	Ayaha	m.	137	34	61.5	NE	4	r	
父島 Titizima	64.5	17.3	-	1	7	CS	bc	-	Harbin	m.	123	38	70.4	NNE	6	c	
筑波山 Tukubasan	67.2	-0.7	E	6	10	N	r	6	Cheribon	m.	135	33	63.5	NNE	6	r	
高山 Takayama	67.8	0.9	NNW	4	10	N	s	2	Tyōzyō	m.	128	34	65.0	NNE	5	c	
飯田 Iida	65.7	2.9	-	1	10	N	r	-	Macassar	m.	127	20	63.3	ESE	4	bc	
松本 Matsumoto	67.1	1.0	NW	2	10	N	r	2	Haguro	m.	140	43	66.1	NNW	3	c	
長野 Nagano	66.3	4.6	E	4	10	N	c	1	NYA. Haruna	m.	122	29	63.3	N	7	c	
甲府 Kōfu	66.2	5.4	-	1	10	N	r	-	Oomi	m.	143	13	60.0	E	4	c	
前橋 Maebasi	66.7	2.0	-	1	10	N	r	4	26thKyōdō	m.	124	37	62.5	N	6	c	
足尾 Asio	67.4	4.8	-	1	10	N	r	9	觀測所	時刻	氣壓	風向	風力	氣溫	天氣		
宇都宮 Utsunomiya	67.2	4.2	WNW	3	9	SK	c	-	STATIONS	Time	Air Pressure	Wind	Air Temp.	Weather.			
福島 Fukuoka	66.8	4.5	NNE	3	10	SK	c	1	Hongkong	11	59.3	E	4	16	rain		
鹿根 Hikone	66.4	8.4	-	1	10	SK	c	1	Manila	7	58.1	NE	1	20	fair		
伊吹山 Ibukisan	67.9	3.6	N	4	10	SK	c	2	Appari	7	58.1	S	4	22	fair		
福井 Fukui	68.3	2.8	E	3	10	SK	c	3	Legaspi	7	58.1	N	1	24	fair		
金澤 Kanazawa	69.0	4.3	N	4	10	SK	c	3	Iloilo	7	57.2	NNE	4	23	fair		
輪島 Wazima	68.7	5.0	N	6	10	SK	c	3	Surigao	7	56.9	-	0	23	overcast		
伏木 Husiki	68.8	2.9	-	0	10	N	r	18	Yap	7	57.2	ENE	5	-	overcast		
高田 Takata	68.3	4.5	N	5	10	SK	c	2	Guam	7	58.4	E	4	-	overcast		
新潟 Niigata	68.8	2.7	N	3	10	N	c	2	Basco	7	59.0	SE	4	24	overcast		

天氣 Weather 晴 Clear 晴 Fair 曇 Cloudy 雨 Rain 雪 Snow 霧 Fog 雷雨 Thunderstorm 濃霧 Thick haze
記號 Notation b bc c r s f t h

三月四日午後六時各地觀測表
OBSERVATIONS at 6 p.m. (135° M.S.T.) March 4 1930

測候所	氣壓	氣溫	風向	風速	雲量	雲形	天氣	雨量	測候所	氣壓	氣溫	風向	風速	雲量	雲形	天氣	雨量
STATIONS	Air Press. mm. 700+	Air Temp. °C	Wind Direc.	Vel. m.s.	Amt.	Form	Weather	Precip. mm. (2)	STATIONS	Air Press. mm. 700+	Air Temp. °C	Wind Direc.	Vel. m.s.	Amt.	Form	Weather	Precip. mm. (2)
パラオ Palau	56.3	26.1	ENE	3	4	C	bc	-	仁川 Zinsen	66.0	7.0	N	6	10	CS	c	-
恒春 Kōsyun	57.9	26.6	ENE	4	0	K	b	-	江陵 Kōryō	69.7	2.9	-	1	10	SK	c	-
澎湖 Hōko	59.3	19.6	NNE	8	10	SK	c	-	元山 Gensan	69.2	1.4	ESE	3	6	S	bc	-
臺北 Taihoku	60.2	18.0	ESE	6	10	N	c	-	威海衛 Zyōsin	70.7	0.2	SE	5	10	N	s	-
石垣 Isigakizima	59.0	22.8	NE	4	10	SK	c	-	雄基 Yūki	70.9	-2.1	N	6	4	CS	bc	-
那覇 Naha	59.7	20.4	NNE	4	10	N	r	-	中江津 Tyūkōtōin	70.4	-2.5	NW	3	9	C	c	-
那覇 Naha	60.0	19.2	-	0	10	SK	c	-	龍岩浦 Ryūganpo	70.0	1.3	NNE	2	10	CS	c	-
那覇 Naha	60.2	15.5	NE	2	10	SC	c	-	大連 Dairen	72.0	0.0	NNW	8	9	C	c	-
那覇 Naha	61.6	11.4	NE	2	10	N	r	-	營口 Yinkow	73.0	0.3	N	5	10	C	c	-
那覇 Naha	62.3	10.1	NE	4	10	KC	c	-	奉天 Mukden	72.7	0.1	NNE	6	0	-	b	-
足摺 Asizuri	61.1	11.9	N	4	10	SK	c	-	長春 Changchun	73.3	-4.4	NNW	3	0	-	b	-
高知 Kōchi	62.2	10.4	-	1	9	SK	c	-	天津 Tientsin	72.9	5.1	-	1				

天氣圖
WEATHER CHART.
THE CENTRAL METEOROLOGICAL OBSERVATORY OF JAPAN, TOKYO.



等壓線 Isobaric line
等溫線 Isothermal line
不連續線 Discontinuity

快晴 Clear
晴 Fair
雲 Cloudy
雨 Rain
雪 Snow
霧 Fog
雷雨 Thunder storm
濃霧 Thick haze

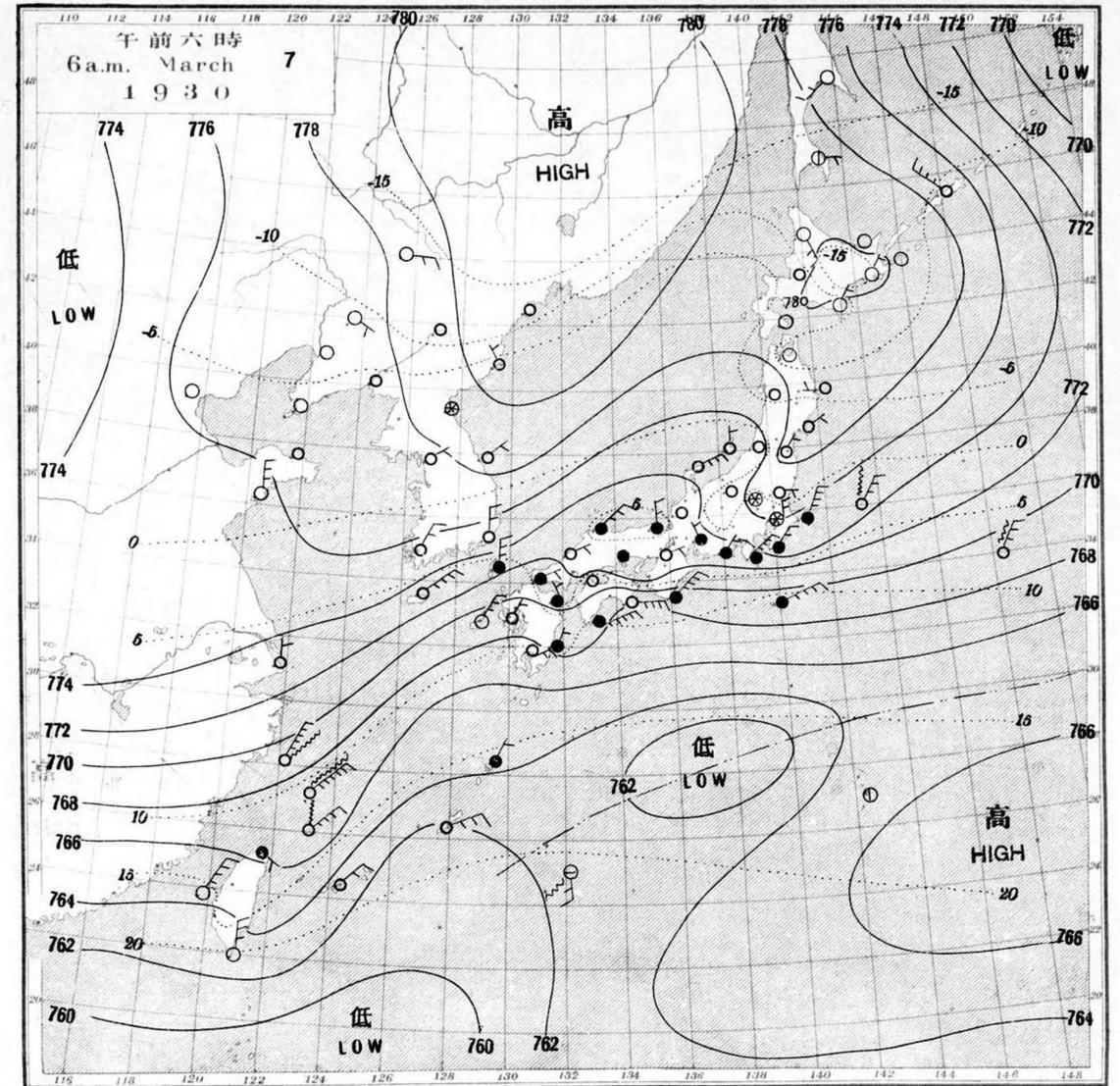
軟風 Light Wind 2-4 m.p.s.
和風 Moderate Wind 4-6 m.p.s.
疾風 Strong Wind 6-10 m.p.s.
強風 Gale 10-15 m.p.s.

烈風 Strong Gale 15-20 m.p.s.
颶風 Hurricane 20-25 m.p.s.
暴風 25-29 m.p.s.
颶風 Hurricane 29-35 m.p.s.
暴風 35-40 m.p.s.
颶風 Hurricane 40 > m.p.s.

波濤 Sea Disturbance: 無記號海面平滑 No symbol means dead calm 海面極其平滑 Smooth 波濤微弱 Slight 波濤中等 Moderate
波濤高 Rough 波濤甚高 Very high 波濤異常 Phenomenal 方向の示すは波の來る方向 Direction shows in which swell or roller comes.

明治廿七年三月七日第三種郵便物認可
昭和五年三月八日發行
東京市觀測所發行所
中央氣象臺
東京市神田區西小川町一丁目四番地 電話九段一八四四番
印刷販賣者清華堂 山田忠義 定價郵稅共壹拾金五錢

天氣圖
WEATHER CHART.
THE CENTRAL METEOROLOGICAL OBSERVATORY OF JAPAN, TOKYO.



天氣豫報		WEATHER FORECASTS	
第一區	北乃至東風 曇少雨	I	N-E cloudy with some rain
第二區	全	II	N-E cloudy with some rain
第三區	全	III	N-E cloudy with some rain
第四區	全	IV	N-E cloudy with some rain
第五區	全 曇少雨又少雪	V	N-E cloudy with some rain or snow
第六區	全 曇少雪	VI	N-E cloudy with some snow
第七區	全	VII	N-E cloudy
第八區	全	VIII	N-E cloudy
第九區	全	IX	N-E cloudy

天氣概況
高氣壓ハ黒龍江中流カヨ西比利亞沿海州ヲ掩ヒ次第ニ東ニ動イテ今ツラス 氣壓ハ低山谷ニ依然日本ノ南ノ海上ニ横ツルノ不安定ノ氣壓配置ヲ日本ハ相変ラス天氣悪ク中部地方カラ西ハ雨又ハ雪トナリ只奥羽北群ト北海道台湾南部タケガ晴レテ在リ温度ハ略シ平年並ミオスガ關西以西ハ多ク高目トナツテ在リマス。

東京豫報 TOKYO.
今晚ハ北風曇小雨一時小雪 温度稍低
明日ハ北風曇小雨一時小雪

參月六日午前六時各地觀測表
OBSERVATIONS at 6 a.m. (135° M.S.T.) March 6 1930

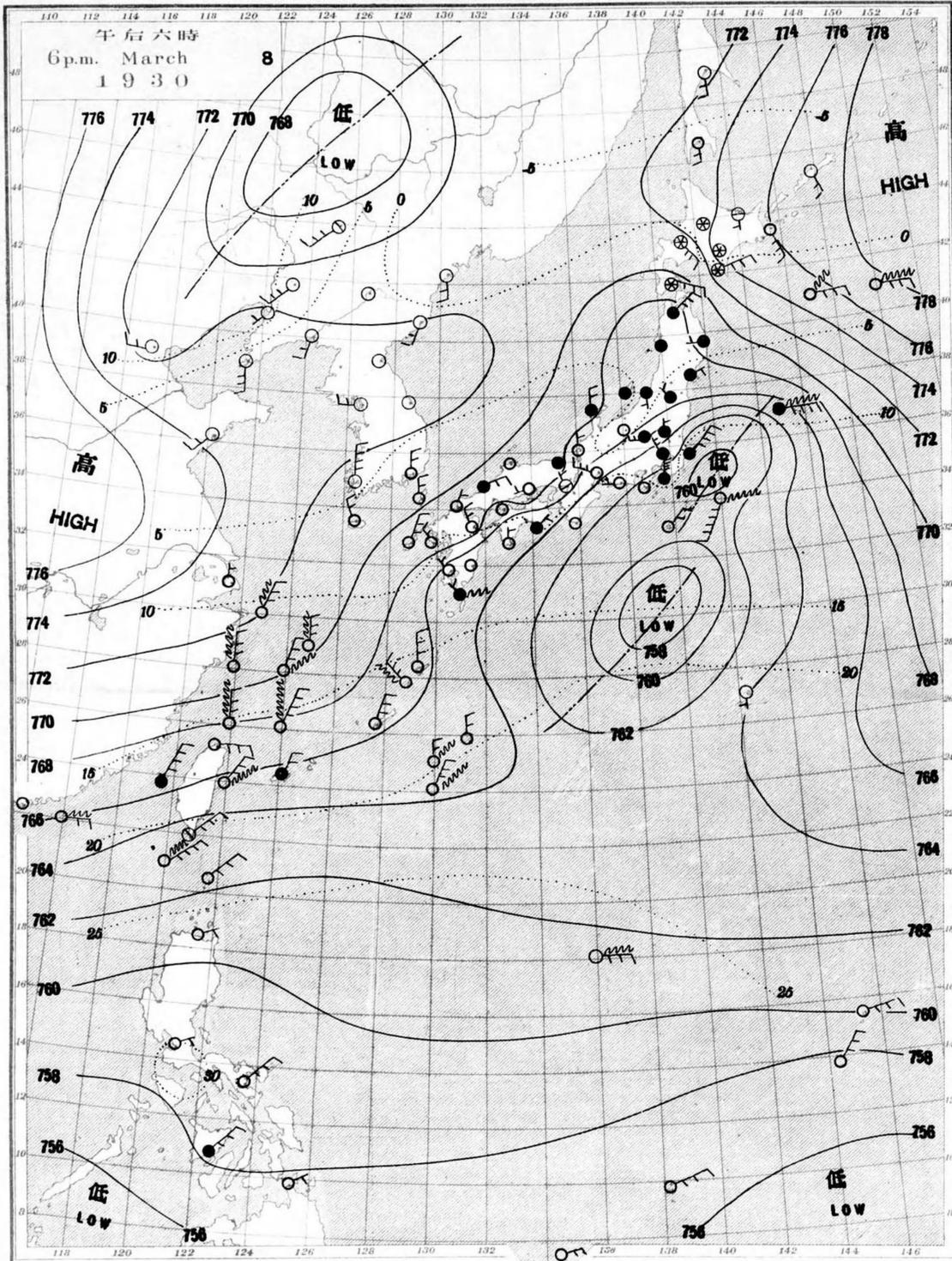
測候所 STATIONS	氣壓 Air Press. mm.	氣溫 Air Temp. °C	風向		風速 Vel. m/s	雲量 Amt.	雲形 Form	天氣 Weath.	雨量 Precip. mm.	測候所 STATIONS	氣壓 Air Press. mm.	氣溫 Air Temp. °C	風向		風速 Vel. m/s	雲量 Amt.	雲形 Form	天氣 Weath.	雨量 Precip. mm.
			Dir.	Force									Dir.	Force					
パラオ Palau	57.5	24.9	ENE	2	9	CS	c	-	山形 Yamagata	72.3	-1.2	-	1	10	N	s	-	-	
恒春 Kōsyun	61.3	20.1	NE	4	3	C	bc	-	秋田 Akita	72.6	-1.3	-	1	10	N	c	-	-	
臺南 Taitō	63.5	18.4	NNW	2	9	SK	c	-	水戸 Mito	68.9	1.6	NNW	4	10	N	c	r	13	
臺南 Tainan	62.2	14.0	N	7	10	SK	c	-	金山 Kanayama	71.6	-0.8	NNW	3	10	N	s	2	-	
澎湖 Hōko	63.5	15.7	NNE	11	10	SK	c	-	石巻 Isinomaki	72.3	-0.9	NNE	4	10	SC	c	-	-	
臺北 Taihoku	65.6	12.1	ESE	2	10	N	c	1	水津 Midusawa	72.4	-2.2	N	3	10	SC	c	-	-	
石垣 Isigakizima	62.7	18.1	N	3	10	N	c	3	盛岡 Morioka	72.1	-0.1	NNE	5	10	SC	c	-	-	
那覇 Naha	62.4	19.6	N	4	10	SK	c	3	宮古 Miyako	74.1	-2.4	NNE	4	10	N	s	1	-	
那覇 Naha	62.1	17.7	-	1	10	N	r	26	青森 Aomori	74.4	-4.9	NNW	6	3	SK	bc	1	-	
鹿兒島 Kagosima	64.1	10.8	NW	2	10	N	r	15	鹿兒島 Kagosima	75.3	-3.9	NE	5	10	SC	c	4	-	
宮崎 Miyazaki	65.1	8.2	NNE	3	10	N	r	24	札幌 Sapporo	75.9-10.9	ENE	2	4	CK	bc	8	-		
熊本 Kumamoto	66.1	6.1	NNE	3	10	N	r	13	羽後 Haboro	75.8-14.9	ESE	5	2	CK	b	1	-		
足摺 Asizuri	64.8	9.4	N	5	10	N	r	27	旭川 Asahigawa	76.2-20.1	-	0	4	S	bc	10	-		
高知 Kōchi	65.4	6.4	-	1	10	N	r	10	浦河 Urakawa	73.8-4.9	N	3	10	SK	c	-	-		
室戸 Muroto	64.5	5.9	ENE	8	10	N	r	13	潮崎 Siomisaki	75.2-9.8	NNW	2	9	CK	c	-	-		
徳島 Tokushima	68.5	4.2	WNW	4	10	N	r	12	大分 Oita	75.7-13.3	-	1	4	SK	bc	-	-		
和歌山 Wakayama	67.8	4.8	NE	2	10	N	r	4	松山 Matuyama	75.4-8.8	NNE	5	10	N	s	2	-		
潮崎 Siomisaki	64.5	8.2	NNE	2	10	N	r	10	多度津 Tadotsu	74.5-7.4	N	3	10	N	s	1	-		
大分 Oita	68.0	5.7	N	3	10	N	r	14	廣島 Hiroshima	74.1-9.2	NNW	10	9	N	c	2	-		
松山 Matuyama	66.9	4.8	-	1	10	N	r	11	大津 Ootomari	75.3-17.6	-	0	4	SC	bc	-	-		
多度津 Tadotsu	68.7	3.8	-	1	10	N	r	9	横濱 Yokohama	74.8-27.8	-	1	0	-	b	-	-		
廣島 Hiroshima	68.6	4.8	NNE	2	10	SK	c	2	釜山 Busan	71.4-4.7	N	6	10	SK	c	-	-		
岡山 Okayama	68.8	4.0	-	0	10	SK	c	4	濟州島 Saisyūtō	70.0-7.4	NE	12	9	N	c	1	-		
神戶 Kōbe	67.9	4.6	N	2	10	N	c	3	本浦 Moppo	71.7-3.8	NNE	2	10	SK	c	1	-		
大阪 Ōsaka	68.0	5.1	-	1	10	N	r	5	仁川 Zinsen	73.9-1.1	NE	3	10	SK	c	-	-		
京都 Kyōto	68.0	4.4	NW	3	10	SK	c	2	江陵 Kōryō	75.5-1.1	NE	2	10	N	s	12	-		
東都 Tōkyō	68.4	3.7	-	1	10	N	r	6	元津 Zyōsin	76.7-0.6	ESE	3	10	N	s	6	-		
八尾 Yachi	66.6	9.4	NNE	11	10	N	c	1	雄基 Yūki	79.4-4.1	N	5	10	SK	c	-	-		
富江 Tomie	66.3	5.4	NW	4	6	CK	bc	4	大津 Ootomari	81.8-8.8	N	4	0	SK	b	-	-		
佐賀 Sagami	66.8	5.9	NE	4	10	N	c	5	釜山 Busan	75.3-17.6	-	0	4	SC	bc	-	-		
佐賀 Sagami	66.8	5.9	NE	4	10	N	c	5	橫濱 Yokohama	74.8-27.8	-	1	0	-	b	-	-		
福岡 Fukuoka	68.3	5.0	N	2	10	SK	c	5	釜山 Busan	71.4-4.7	N	6	10	SK	c	-	-		
原原 Buhara	70.1	6.4	N	8	10	N	c	1	濟州島 Saisyūtō	70.0-7.4	NE	12	9	N	c	1	-		
下関 Shimoda	68.9	4.4	NE	2	10	SK	c	6	本浦 Moppo	71.7-3.8	NNE	2	10	SK	c	1	-		
瀬田 Hamada	69.5	4.2	ENE	6	10	SK	c	3	仁川 Zinsen	73.9-1.1	NE	3	10	SK	c	-	-		
境 Sakai	71.0	4.2	NE	9	10	N	r	8	江陵 Kōryō	75.5-1.1	NE	2	10	N	s	12	-		
宮津 Miyazu	69.7	4.4	NNE	8	10	N	r	10	元津 Zyōsin	76.7-0.6	ESE	3	10	N	s	6	-		
津 Tsuru	67.0	4.7	-	1	10	N	r	4	雄基 Yūki	79.4-4.1	N	5	10	SK	c	-	-		
岐阜 Gifu	66.9	3.8	-	1	10	N	r	7	大津 Ootomari	81.8-8.8	N	4	0	SK	b	-	-		
名古屋 Nagoya	66.7	3.7	WNW	4	10	N	r	9	釜山 Busan	71.4-4.7	N	6	10	SK	c	-	-		
瀬田 Hamada	65.3	7.0	-	1	10	N	r	13	濟州島 Saisyūtō	70.0-7.4	NE	12	9	N	c	1	-		
長津島 Nagatsubo	65.3	6.5	ENE	5	10	N	r	7	本浦 Moppo	71.7-3.8	NNE	2	10	SK	c	1	-		
沼津 Numazu	66.2	6.1	ESE	3	10	N	r	11	仁川 Zinsen	73.9-1.1	NE	3	10	SK	c	-	-		
横濱 Yokohama	68.2	2.1	N	9	10	N	r	17	江陵 Kōryō	75.5-1.1	NE	2	10	N	s	12	-		
東京 Tōkyō	68.8	1.5	N	6	10	N	s	17	元津 Zyōsin	76.7-0.6	ESE	3	10	N	s	6	-		
無谷 Kumagaya	69.6	2.3	-	1	10	N	r	8	雄基 Yūki	79.4-4.1	N	5	10	SK	c	-	-		
布良 Mera	66.3	5.8	NNE	6	10	N	r	9	大津 Ootomari	81.8-8.8	N	4	0	SK	b	-	-		
鏡子 Tyōsi	66.6	6.8	NNE	18	10	N	r	15	釜山 Busan	71.4-4.7	N	6	10	SK	c	-	-		
八丈島 Hatidyozima	63.2	11.8	NE	12	10	N	r	19	濟州島 Saisyūtō	70.0-7.4	NE	12	9	N	c	1	-		
父島 Titizima	65.4	19.9	S	3	3	C	c	-	本浦 Moppo	71.7-3.8	NNE	2	10	SK	c	1	-		
筑波山 Takayama	67.9	-2.2	NE	6	10	N	s	11	仁川 Zinsen	73.9-1.1	NE	3	10	SK	c	-	-		
高山 Takayama	70.0	-0.8	-	0	10	N	s	8	江陵 Kōryō	75.5-1.1	NE	2	10	N	s	12	-		
飯田 Iida	68.4	0.3	-	0	10	N	s	9	元津 Zyōsin	76.7-0.6	ESE	3	10	N	s	6	-		
松本 Matsumoto	70.4	-1.0	NW	2	10	N	s	1	雄基 Yūki	79.4-4.1	N	5	10	SK	c	-	-		
長野 Nagano	70.8	-0.4	N	6	10	N	s	1	大津 Ootomari	81.8-8.8	N	4	0	SK	b	-	-		
甲府 Kōfu	68.1	3.3	-	1	10	N	r	9	釜山 Busan	71.4-4.7	N	6	10	SK	c	-	-		
前橋 Maebasi	69.1	2.2	SW	2	10	N	r	9	濟州島 Saisyūtō	70.0-7.4	NE	12	9	N	c	1	-		
前橋 Maebasi	69.6	0.0	-	1	10	N	r	10	本浦 Moppo	71.7-3.8	NNE	2	10	SK	c	1	-		
宇都宮 Utsunomiya	69.4	1.0	N	2	10	N	s	10	仁川 Zinsen	73.9-1.1	NE	3	10	SK	c	-	-		
福島 Fukuoka	71.6	0.0	NNE	2	10	N	s	7	江陵 Kōryō	75.5-1.1	NE	2	10	N	s	12	-		
磐根 Hikone	67.8	3.4	-	1	10	N	r	4	元津 Zyōsin	76.7-0.6	ESE	3	10	N	s	6	-		
伊吹山 Ibukisan	67.4	-2.5	SSW	7	10	N	s	10	雄基 Yūki	79.4-4.1	N	5	10	SK	c	-	-		
福井 Fukui	68.8	2.2	N	5	10	SK	c	4	大津 Ootomari	81.8-8.8	N	4	0	SK	b	-	-		
金澤 Kanazawa	70.1	1.0	NNE	3	10	N	r	9	釜山 Busan	71.4-4.7	N	6	10	SK	c	-	-		
輪島 Wajima	72.1	2.3	NNE	10	10	N	r	9	濟州島 Saisyūtō	70.0-7.4	NE	12	9	N	c	1	-		
伏木 Huzuki	70.9	3.3	NNE	8	10	N	r	12	本浦 Moppo	71.7-3.8	NNE	2	10	SK	c	1	-		
高田 Takata	71.9	0.8	-	0	10	N	s	4	仁川 Zinsen	73.9-1.1	NE	3	10	SK	c	-	-		
新潟 Niigata	72.0	2.8	NNE	9	10	N	s	4	江陵 Kōryō	75.5-1.1	NE	2	10	N	s	12	-		
相川 Aikawa	72.3	1.3	N	3	10	SC	c	-	元津 Zyōsin	76.7-0.6	ESE	3	10	N	s	6	-		

天氣 Weather 快晴 Clear 晴 Fair 曇 Cloudy 雨 Rain 雪 Snow 霧 Fog 雷雨 Thunderstorm 濃霧 Thick haze
記號 Notation b bc c r s f t

參月五日午后六時各地觀測表
OBSERVATIONS at 6 p.m. (135° M.S.T.) March 5 1930

測候所 STATIONS	氣壓 Air Press. mm.	氣溫 Air Temp. °C	風向		風速 Vel. m/s	雲量 Amt.	雲形 Form	天氣 Weath.	雨量 Precip. mm.	測候所 STATIONS	氣壓 Air Press. mm.	氣溫 Air Temp. °C	風向		風速 Vel. m/s	雲量 Amt.	雲形 Form	天氣 Weath.	雨量 Precip. mm.
			Dir.	Force									Dir.	Force					
パラオ Palau	56.8	26.5	E	3	9	CS	c	-	仁川 Zinsen	70.8	5.6	NNE	6	10	CS	c	-	-	
恒春 Kōsyun	59.4	24.8	-	1	10	C	c	-	江陵 Kōryō	73.0	0.8	-	0	10	N	s	3	-	
澎湖 Hōko	61.9	15.7	NNE	11	10	N	c	-	元山 Gensan	74.1	-2.2	N	2	10	N	s	2	-	
臺北 Taihoku	63.8	14.2	E	5	10	N	c	1	順津 Zyōsin	74.0	-0.3	S	5	10	CS	c	-	-	
石垣 Isigakizima	60.3	20.1	N	4	10	N	r	1	雄基 Yūki	75.4	-3.2	N	5	4	C	bc	-	-	
那覇 Naha	60.0	21.6	WSW	6	10	SK	c	1	中江津 Tyūkotin	74.3	-4.6	NNW	3	7	C	bc	-	-	
名瀬 Naze	60.4	19.2	-	0	10	N	t	4	龍岩浦 Ryūganpo	74.1	0.0	NNE	5	0	CS	b	-	-	
鹿兒島 Kagosima	62.6	11.8	ENE	5	10	N	r	1	大連 Dairen	75.8	-1.8	NNW	9	10	CK	c	-	-	
宮崎 Miyazaki	63.7	9.6	NE	3	10	N	r	3	營口 Yinkow	77.6	-3.6	NNE	6	0	-	b	-	-	
熊本 Kumamoto	65.0	7.0	NE	3	10	N	r	2	奉天 Mukden	77.8	-5.3	NNE	6	4	C	bc	-	-	
足摺 Asizuri	63.6	9.9	ENE	5	10	N	r	5	長春 Changchun	76.4	-3.0	N	2	0	-	b	-	-	
高知 Kōchi	64.9	8.3	-	1	10	N	r	-	天津 Tientsin	77.5	0.0	SE	3	8	CS	c	-	-	
室戸 Muroto	64.3	6.5	NNE	5	10	N	r	1	青島 Tsingtau	72.6	1.9	NNE	11	10	SC	c	-	-	
和歌山 Wakayama	66.5	6.8	NNE	3	10	N	r	-	上海 Shanghai	68.0	5.5	NNW	5	10	N	r	5	-	
潮崎 Siomisaki	64.2	9.0	NE	5	10	N	r	1	ラサキ Rasazima	-	-	-	-	-	-	-	-	-	
大分 Oita	66.4	7.2	NNW	2	10	N	r	1	大板 Oosaka	66.7	6.8	N	2	10	N	r	-	-	
松山 Matuyama	65.3	7																	

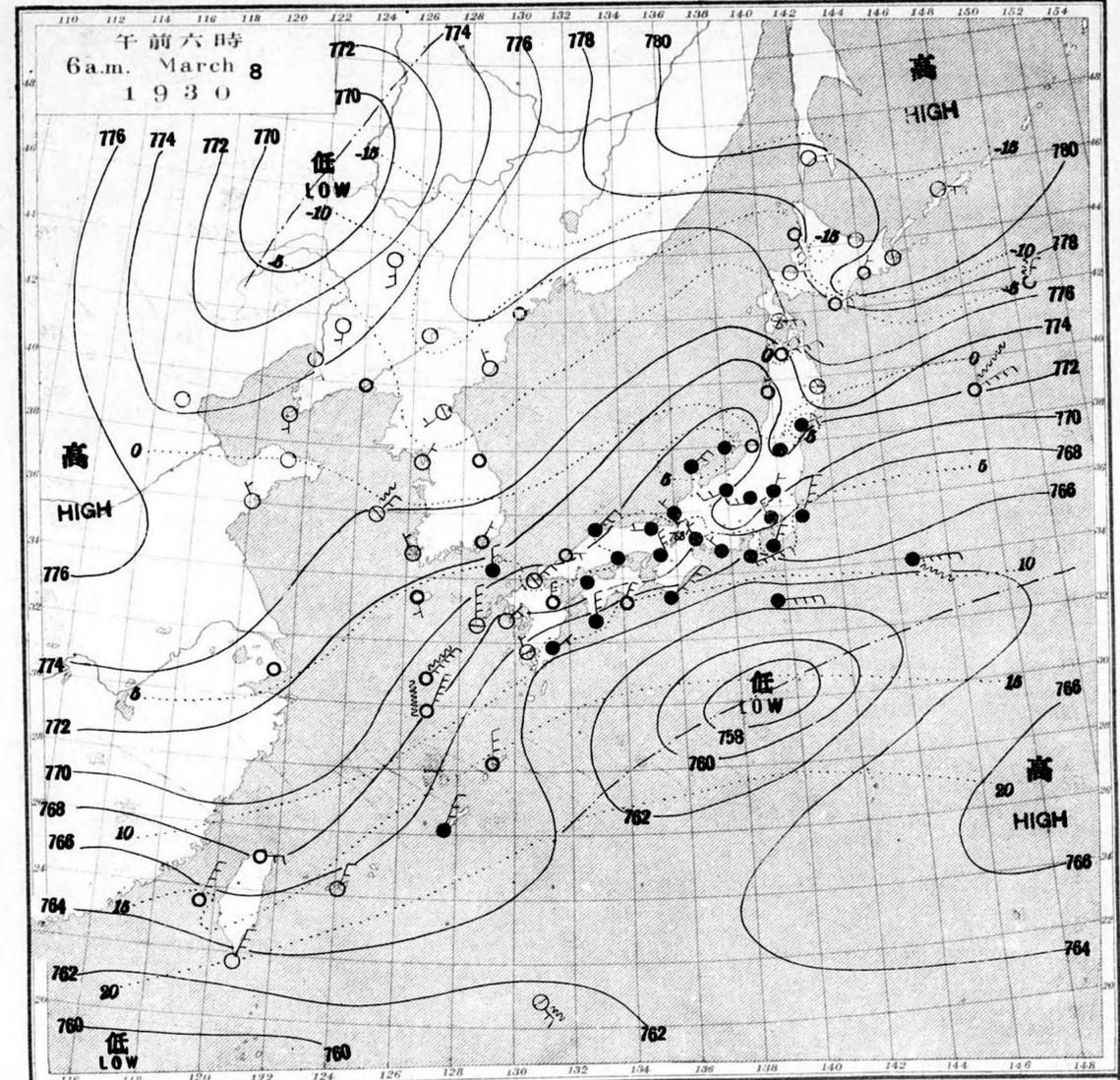
天氣圖
WEATHER CHART.
THE CENTRAL METEOROLOGICAL OBSERVATORY OF JAPAN. TOKYO.



等壓線 Isobaric line
等溫線 Isothermal line
不連續線 Discontinuity
快晴 Clear
晴 Fair
曇 Cloudy
雨 Rain
雪 Snow
霧 Fog
雷雨 Thunder-storm
濃霧 Thick haze
輕風 Light Wind
和風 Moderate Wind
疾風 Strong Wind
颶風 Gale
烈風 Strong Gale
颶風 Hurricane
15-20 m.p.s.
20-25 m.p.s.
25-30 m.p.s.
30-40 m.p.s.
40-50 m.p.s.

明治廿七年三月七日第三種郵便物認可
昭和五年三月九日發行
發行人發行所 中央氣象臺
東京市神田區西小川町一丁目四番地
印刷販賣者清華堂 山田忠義 定價郵稅共壹拾金五錢
電話九段一八四四番

天氣圖
WEATHER CHART.
THE CENTRAL METEOROLOGICAL OBSERVATORY OF JAPAN. TOKYO.



天氣豫報		WEATHER FORECASTS	
第一區 北乃至東風	雲少雨	IN-E	cloudy with some rain
第二區 全	雨后天氣良好	II-N-E	rainy, improving later
第三區 全	全	III-N-E	rainy, improving later
第四區 全	雲少雨	IV-N-E	rainy, improving later
第五區 全	全	V-N-E	cloudy with some rain
第六區 全	雲少雨又少雪	VI-N-E	cloudy with some rain
第七區 全	晴少雪	VII-N-E	cloudy with some rain or snow
第八區 全	晴少雪	VIII-N-E	fair with some snow
第九區 全	雲少雪	IX-N-E	cloudy with some snow

東京豫報 TOKYO.
今晚北風稍強雨雲少雨溫度稍低
明日北風雲少雨後稍好恢復晴是也
暴風警報
第二區風雨強加七七日午後二時十分警戒入

參月八日午前六時各地觀測表
OBSERVATIONS at 6 a.m. (135° M.S.T.) March 8 1930

測候所	氣壓	氣溫	風向	風速	雲量	雲形	天氣	雨量	測候所	氣壓	氣溫	風向	風速	雲量	雲形	天氣	雨量
STATIONS	Air Press. mm. 700+	Air Temp. °C	Wind Direc.	Vel. m/s	Clouds Amt.	Form	Weather	Precip. mm. (1)	STATIONS	Air Press. mm. 700+	Air Temp. °C	Wind Direc.	Vel. m/s	Clouds Amt.	Form	Weather	Precip. mm. (1)
パラオ Palau	57.8	24.5	ENE	3	10	KN	r	1	山形 Yamagata	72.1	-0.6	-	1	10	N	s	1
恒春 Kōsyun	63.8	20.0	NNE	7	0	-	bc	-	秋田 Akita	71.1	-0.1	N	2	10	SK	c	-
臺南 Tainan	65.8	18.6	NNW	3	8	SK	-	-	水戸 Mito	69.2	2.5	NNW	4	10	N	r	-
澎湖 Hōko	64.4	12.8	N	4	4	SK	bc	-	金山 Kanayama	72.0	6.4	ENE	3	10	N	r	3
臺北 Taihoku	65.3	15.6	NNE	12	10	SK	c	-	石巻 Isinomaki	73.9	-0.7	N	3	10	N	r	1
石垣 Isigakizima	68.2	13.0	E	5	10	SK	c	13	水澤 Midusawa	74.0	-0.4	NNE	4	10	SK	c	-
那覇 Naha	65.0	18.5	NNE	5	2	SK	b	6	盛岡 Morioka	75.0	-1.1	-	1	10	N	s	5
那覇 Naha	65.3	18.0	NNE	8	10	N	r	9	宮古 Miyako	73.9	0.9	ENE	6	10	N	s	c
名瀬 Naze	65.7	16.2	N	6	10	SK	c	18	青森 Aomori	75.7	-0.4	E	5	10	N	s	-
鹿児島 Kagosima	64.1	8.9	NNW	2	6	SK	bc	12	函館 Hakodate	75.4	-1.0	SSE	13	10	SC	c	-
宮崎 Miyazaki	65.2	10.3	NE	3	10	N	r	17	釧路 Kitaura	76.5	-7.0	E	3	10	SK	c	-
熊本 Kumamoto	67.4	5.7	NNW	3	10	SK	c	21	札幌 Sapporo	77.3	-9.8	SSE	8	10	SK	c	-
足摺 Asizuri	64.8	8.5	N	8	10	N	r	23	帯広 Obihiro	78.9	-17.2	-	0	10	S	c	-
高知 Kōchi	66.5	7.5	-	1	10	N	r	3	旭川 Asahigawa	77.7	-3.2	ENE	3	10	SC	c	-
室戸 Muroto	65.0	10.1	NNE	5	10	N	c	2	浦河 Urakawa	80.9	-13.2	-	1	10	N	s	-
室戸 Muroto	68.9	5.3	NNW	4	10	N	r	9	帯広 Obihiro	79.0	-11.7	-	1	0	-	b	-
徳島 Tokushima	68.4	6.2	NNW	3	10	N	r	10	網走 Aburatsubo	80.6	-12.6	NNE	3	10	CS	c	-
徳島 Tokushima	64.6	10.1	NE	12	10	N	r	9	網走 Aburatsubo	80.4	-12.3	-	0	4	SK	bc	-
和歌山 Wakayama	68.8	5.3	N	5	10	N	c	27	根室 Nemuro	81.3	-14.4	ESE	4	0	SK	b	1
大分 Ōita	68.5	5.8	-	1	10	N	r	11	釧路 Kitaura	78.5	-12.4	E	2	0	-	b	-
松山 Matuyama	69.4	5.9	NNW	4	10	N	r	8	大館 Ootomari	72.2	3.4	NNE	3	8	SK	c	-
多摩川 Tadotsu	69.5	2.5	NE	3	10	N	r	27	釧路 Kitaura	71.4	5.6	SSE	2	8	SK	c	-
廣島 Hiroshima	69.2	5.0	-	1	10	N	r	10	釜山 Busan	72.7	1.3	NNW	3	0	-	b	-
岡山 Ōkayama	68.3	5.2	N	7	10	N	r	3	釜山 Busan	74.3	-2.2	NNE	3	0	SK	b	-
神戶 Kōbe	68.6	6.0	NNW	6	10	N	r	73	水戸 Mito	74.9	-1.3	-	1	10	SK	c	1
大阪 Ōsaka	68.4	5.9	NNW	3	10	N	r	3	江陵 Kōryō	75.7	-7.3	SW	2	4	SK	bc	-
京都 Kyōto	68.3	6.4	W	2	10	N	r	7	元山 Gensan	75.7	-5.6	NNW	2	1	SK	b	-
京本 Yagi	68.9	9.0	N	10	3	N	bc	1	天津 Tientsin	75.9	-7.1	-	1	10	SC	c	-
富江 Tomie	67.8	5.3	NE	3	0	SK	b	12	天津 Tientsin	75.7	-13.2	-	0	0	SC	b	-
長崎 Nagasaki	68.1	5.5	NE	2	0	SK	b	17	龍岩 Ryūganpo	75.2	-1.4	-	1	10	SK	c	-
佐賀 Saga	69.8	5.8	-	1	10	SK	c	17	大連 Dairen	74.9	-1.4	S	2	0	-	b	-
福岡 Fukuoka	70.9	5.6	N	4	10	N	r	11	青島 Tsingtau	73.8	-3.4	SSE	2	0	-	b	-
藤原 Fuhara	69.5	4.7	NE	4	3	SK	bc	24	奉天 Mukden	73.5	-4.9	S	3	0	S	b	-
下関 Shimoda	70.3	3.1	E	3	10	SK	c	24	長春 Changchun	72.8	-6.4	S	4	0	-	b	-
濱田 Hamada	70.5	5.0	NE	5	10	N	r	35	天津 Tientsin	73.5	-1.0	-	1	0	-	b	-
境 Sakai	69.6	5.0	W	2	10	N	r	16	青島 Tsingtau	75.2	0.3	NNW	3	0	-	b	-
宮津 Miyadu	68.3	5.7	-	1	10	N	r	6	上海 Shanghai	73.7	3.0	-	0	10	N	c	4
津 Tu	67.5	6.3	-	1	10	N	r	3	大東島 Ōagarizima	60.5	22.6	ENE	5	10	KN	r	2
岐阜 Gifu	67.0	5.7	NNW	2	10	N	r	3	サイパン Saipan	57.6	26.9	E	5	4	K	bc	-
名古屋 Nagoya	66.5	6.3	NNW	2	10	N	r	1	ポナペ Ponape	69.3	1.0	ENE	10	10	N	s	1
瀬田 Hamanatsu	65.5	9.3	ENE	15	10	N	r	-	船名	東經	北緯	氣壓	風向	風力	天氣		
沼津 Numazu	67.5	6.1	N	2	10	N	r	1	SHIP	E	N	Air Pressure 700+	Wind ③ Direc.	Force	Weather		
横浜 Yokohama	68.8	3.2	N	7	10	N	r	2	Tenyō m.	153	30	68.6	E	2	c		
東京 Tōkyō	69.3	3.2	NNW	5	10	N	r	2	Paris m.	148	39	74.9	ENE	6	c		
熊谷 Kumagaya	70.1	3.4	NW	2	10	N	r	2	Tainan m.	130	31	64.3	N	5	c		
鉾手 Mera	67.2	4.6	NNE	4	10	N	r	2	Misima m.	151	42	77.7	NNE	3	c		
鉾手 Tyōsi	67.5	9.7	NNE	10	10	N	r	3	Mizuho m.	127	31	68.8	NE	7	c		
八丈島 Hatidoyozima	63.5	14.1	E	11	10	N	r	23	NYK.Kasuga m.	136	15	60.2	E	3	c		
父島 Titizima	69.3	1.0	ENE	10	10	N	s	1	Harbin m.	125	36	72.9	NE	3	bc		
筑波山 Takubasan	69.8	1.8	-	0	10	N	r	3	Momoha m.	121	22	65.3	ENE	7	c		
高山 Takayama	68.2	2.1	-	0	10	N	r	1	Norway m.	143	34	65.5	E	7	c		
飯田 Iida	70.6	0.1	-	0	10	N	s	1	Kamoi kan	154	41	78.7	NW	5	c		
松本 Matsumoto	69.0	3.9	WSW	4	10	N	r	-	Mansyū kan	132	32	66.3	N	7	r		
長野 Nagano	70.6	2.6	-	0	10	N	r	1	觀測所	時刻	氣壓	風向	風力	氣溫	天氣		
甲府 Kōfu	70.3	3.5	W	4	10	N	r	1	STATIONS	Time	Air Pressure 700+	Wind ③ Direc.	Force	Air Temp.	Weather		
前橋 Maebasi	70.6	0.8	-	1	10	SC	s	-	Hongkong	17	66.8	NNW	2	1.3	overcast		
足尾 Asio	69.9	3.2	NNE	3	10	N	r	-	Manila	15	58.4	SW	4	3.4	overcast		
宇都宮 Utsunomiya	72.4	0.4	-	1	10	N	r	1	Appari	15	60.5	NNE	4	2.9	fair		
鹿島 Hukusima	68.1	5.8	-	1	10	N	r	3	Legaspi	15	58.1	NE	2	2.9	overcast		
伊吹山 Ibukisan	68.1	-0.1	S	9	10	N	s	5	Hilo	15	56.9	NE	5	3.0	fair		
福井 Fukui	69.2	4.8	NW	2	10	N	r	9	Sarigao	15	57.2	E	2	2.9	overcast		
金澤 Kanazawa	69.1	4.2	-	1	10	N	r	6	Yap	15	57.2	NE	4	-	overcast		
輪島 Wajima	69.5	5.5	NE	4	10	N	r	3	Guam	15	57.5	E	4	-	overcast		
伏木 Hsiki	69.3	4.6	-	1	10	N	r	4	Basco	15	61.4	NNE	4	2.5	overcast		
高田 Takata	69.1	5.2	-	1	10	SC	c	-	Wladiwostock	7	80.9	-	0	-	-		
新潟 Niigata	69.0	4.6	-	0	10	SC	c	-	Harbin	7	78.8	S	3	-	-		
相川 Aikawa	69.3	5.4	-	1	10	N	r	-	Olga	7	81.9	-	0	-	-		
伊吹山 Ibukisan	68.1	-0.1	S	9	10	N	s	5	Khabarovsk	7	79.3	SW	2	-	-		
福井 Fukui	69.2	4.8	NW	2	10	N	r	9	Alexandrovsk	7	75.7	W	3	-	-		
金澤 Kanazawa	69.1	4.2	-	1	10	N	r	6	Tchernyasevo	7	73.7	-	0	-	-		
輪島 Wajima	69.5	5.5	NE	4	10	N	r	3	Petrovsk	7	58.4	NW	9	-	-		
伏木 Hsiki	69.3	4.6	-	1	10	N	r	4	Mur-Amurskii	7	81.3	-	0	-	-		
高田 Takata	69.1	5.2	-	1	10	SC	c	-	Bikin	7	81.0	SW	1	-	-		
新潟 Niigata	69.0	4.6	-	0	10	SC	c	-	Arkbara	7	79.3	SE	1	-	-		
相川 Aikawa	69.3	5.4	-	1	10	N	r	-	Wladiwostock	13	80.3	W	2	-	-		

天氣 Weather 快晴 Clear 晴 Fair 曇 Cloudy 雨 Rain 雪 Snow 霧 Fog 雷雨 Thunderstorm 濃霧 Thick haze
記號 Notation b bc c r s f t

參月七日午後六時各地觀測表
OBSERVATIONS at 6 p.m. (135° M.S.T.) March 7 1930

測候所	氣壓	氣溫	風向	風速	雲量	雲形	天氣	雨量	測候所	氣壓	氣溫	風向	風速	雲量	雲形	天氣	雨量
STATIONS	Air Press. mm. 700+	Air Temp. °C	Wind Direc.	Vel. m/s	Clouds Amt.	Form	Weather	Precip. mm. (2)	STATIONS	Air Press. mm. 700+	Air Temp. °C	Wind Direc.	Vel. m/s	Clouds Amt.	Form	Weather	Precip. mm. (2)
パラオ Palau	57.4	24.4	NE	2	10	SK	c	-	仁川 Zinsen	75.4	3.1	NNE	7	10	CS	c	-
恒春 Kōsyun	63.4	23.6	NNE	4	8	SK	c	-	江陵 Kōryō	77.6	-1.1	-	0	10	N	s	-
澎湖 Hōko	66.4	13.6	NNE	14	10	N	c	-	元山 Gensan	78.0	-0.9	ESE	3	9	SK	c	-
臺北 Taihoku	68.2	13.6	NW	5	10	N	r	5	龍岩 Ryūganpo	79.0	-1.5	S	2	10	SK	c	-
石垣 Isigakizima	64.3	20.2	NNE	2	10	N	r	5									

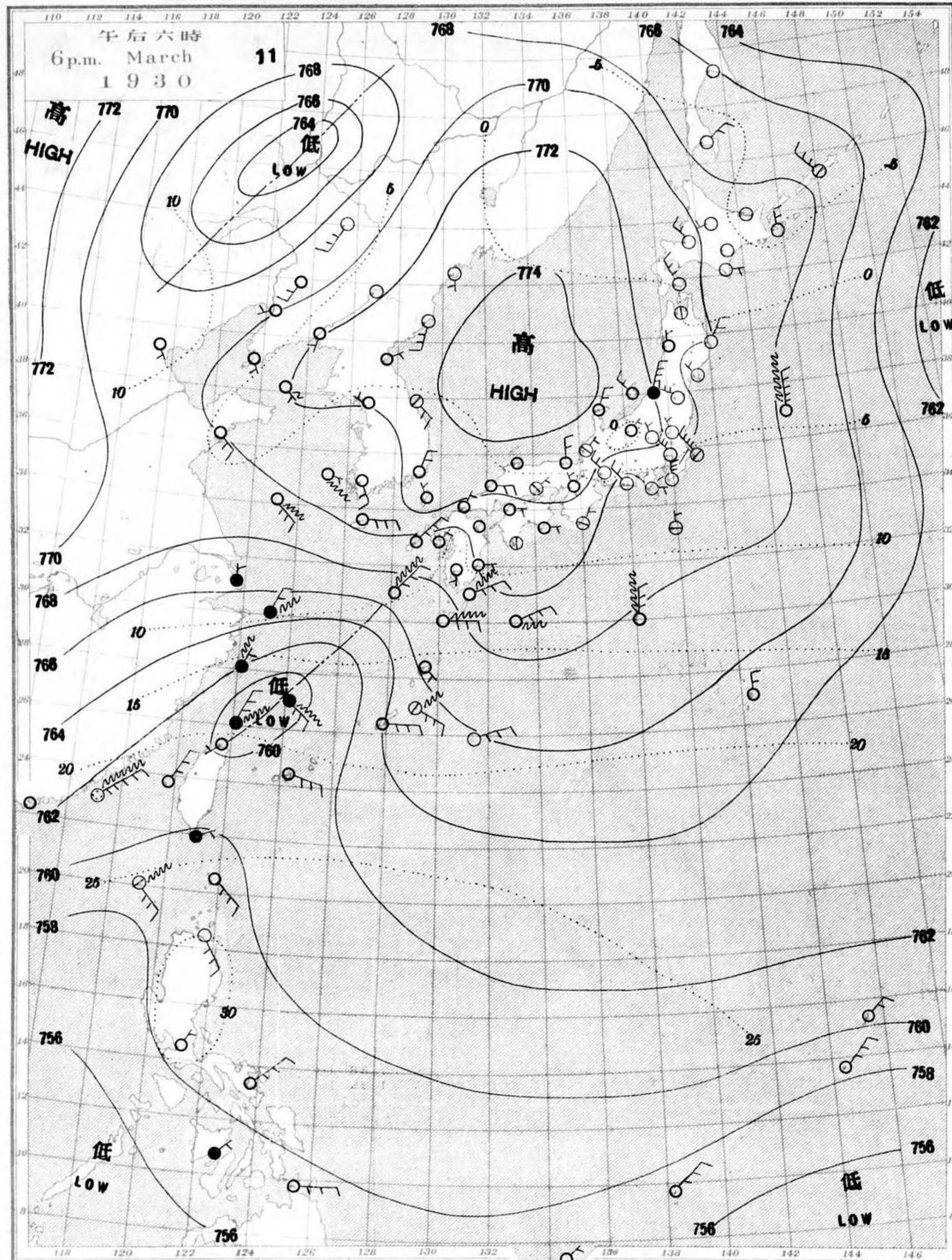
三月九日午前六時各地觀測表
OBSERVATIONS at 6 a.m. (135° M.S.T.) March 9 1930

測候所	氣壓	氣溫	風向	風速	雲量	雲形	天候	雨量	測候所	氣壓	氣溫	風向	風速	雲量	雲形	天候	雨量	
STATIONS	Air Press. mm. 700+	Air Temp. °C	Wind Direc.	Vel. m/s	Clouds Amt. Form	Weather	Precip. mm.		STATIONS	Air Press. mm. 700+	Air Temp. °C	Wind Direc.	Vel. m/s	Clouds Amt. Form	Weather	Precip. mm.		
三宅 Palau	57.8	25.0	ENE	2 10	SK	c	6		山形 Yamagata	65.4	2.7	-	1 10	N	c	18		
知春 Kōsuyū	63.4	20.2	N	2 0	-	b	-		秋田 Akita	65.3	3.4	NW	6 10	N	r	13		
臺南 Tainan	65.2	19.6	NNW	2 8	SK	c	-		水戸 Mito	63.0	6.7	NNW	3 10	S	c	53		
澎湖 Hoko	64.0	13.2	N	3 0	-	b	-		金山 Kanayama									
臺北 Taihoku	65.4	15.9	NNE	11 10	SK	c	-		石巻 Ishinomaki	63.4	4.3	NW	4 10	SK	c	23		
石川 Isigakizima	68.1	13.0	E	6 10	SK	c	-		水戸 Midusawa	64.2	3.2	N	2 10	SK	c	13		
那覇 Naha	65.2	13.8	NE	5 9	SK	c	-		盛岡 Morioka	64.0	1.4	ESE	2 8	SK	c	11		
那覇 Naha	66.6	16.1	NE	3 10	SK	c	-		宮古 Miyako	63.1	1.9	W	2 10	N	r	43		
那覇 Naha	66.4	15.4	N	5 10	SK	c	-		宮古 Amari	63.7	1.5	-	0 10	SK	c	-		
那覇 Naha	67.0	7.4	NNW	2 10	SK	c	-		南郷 Hakodate	63.1	2.3	E	3 10	N	r	25		
高崎 Miyazaki	66.4	8.3	-	0 10	SK	c	-		壽都 Sutta	63.7	1.4	NNE	5 10	SC	c	1		
熊本 Kumamoto	68.6	4.9	N	2 10	SK	c	-		札幌 Sapporo	64.4	-1.0	-	0 10	N	s	6		
足利 Asizuri	65.8	7.9	N	6 9	KC	c	4		札幌 Habara	64.6	-1.3	SSE	5 10	N	s	3		
高知 Kōchi	66.2	6.6	-	1 9	KC	c	2		加賀 Wakayama	64.7	-3.2	-	1 10	N	s	5		
室戸 Muroto	65.7	6.9	NNE	7 10	KC	c	-		加賀 Erakawa	64.1	1.4	ESE	3 10	N	r	9		
徳島 Tokushima	68.4	5.0	NW	5 9	SK	c	7		帯廣 Obihiro	66.2	-3.2	-	1 10	N	s	13		
和歌山 Wakayama	67.9	5.4	NNE	4 10	KC	c	5		松山 Matuyama	65.4	-0.8	S	2 10	SK	c	-		
神戶 Sionisaki	64.2	7.1	N	3 4	SK	bc	1		多摩 Tado	65.8	-1.6	N	2 10	N	s	2		
大分 Ōita	68.9	6.2	NNW	5 10	N	c	-		那覇 Naha	65.9	0.4	SE	7 10	N	s	1		
松山 Matuyama	68.1	5.0	NNE	4 10	CS	c	4		那覇 Syama	69.3	-1.4	SE	7 10	N	s	-		
多摩津 Tado	68.8	2.6	SSE	2 4	C	bc	3		大田 Ōtōmari	65.2	-3.2	E	5 10	N	s	2		
廣島 Hiroshima	69.1	2.9	-	1 4	CK	bc	1		敦賀 Sikkā	67.0	-12.7	-	0 10	S	f	-		
岡山 Ōkayama	68.7	2.9	-	1 1	SK	b	3		釜山 Busan	70.6	3.3	NNW	2 4	SK	bc	2		
神戸 Kōbe	68.1	3.4	-	1 9	CK	c	2		濟州島 Saisyūto	71.4	5.3	N	4 10	SK	c	-		
大阪 Ōsaka	68.2	5.2	NW	3 7	CK	bc	4		本浦 Moppo	72.1	1.0	N	5 2	CS	b	-		
京都 Kyōto	67.9	3.8	NW	2 10	SK	c	5		江川 Zinsen	72.6	-1.3	N	4 1	CS	b	-		
小樽 Oshima	68.2	4.6	-	1 10	SK	c	4		江川 Kōryō	70.9	-1.1	W	4 0	SK	b	-		
高松 Takamatsu	69.5	8.6	NNE	4 7	SK	bc	-		元山 Gensan	70.5	-1.4	-	1 0	-	b	-		
佐賀 Sagami	69.3	5.5	NNW	2 10	SK	c	-		威津 Zyōsin	69.2	-2.9	-	1 0	-	b	-		
長崎 Nagasaki	69.1	5.7	-	1 3	SK	bc	-		雄基 Yūki	68.0	-3.7	-	1 10	CS	c	-		
福岡 Fukuoka	69.5	4.4	-	1 10	SK	c	1		中江津 Tyūkotin	71.2	-5.3	-	0 10	SK	c	-		
熊本 Kumamoto	70.1	5.3	-	1 10	CS	c	-		龍崎 Ryūgakin	73.2	-2.8	-	1 0	-	b	-		
下関 Shimōseki	69.9	4.6	NNE	2 8	SK	c	-		大津 Dairen	73.9	1.0	NW	3 0	-	b	-		
酒田 Itomaki	69.6	4.1	E	2 10	N	c	6		營口 Yinkow	74.1	-4.3	-	0 0	-	b	-		
境 Sakai	69.7	4.8	-	0 10	SK	c	5		奉天 Mukden	73.1	-5.5	-	0 0	-	b	-		
宮津 Miyadu	68.5	4.5	W	2 10	SK	c	10		長春 Changchun	75.0	-9.4	NW	4 0	-	b	-		
津 Tsu	65.9	5.8	WNW	7 8	CK	c	7		天津 Tientsin	73.9	1.4	-	1 0	-	b	-		
岐阜 Gifu	65.4	6.0	W	7 7	SK	bc	9		青島 Tsingtau	73.7	3.7	-	1 0	-	b	-		
名古屋 Nagoya	65.5	4.1	WNW	6 10	CS	c	7		上海 Shanghai	73.7	2.6	-	0 3	SK	bc	-		
那覇 Naha	65.1	6.3	WNW	4 2	CK	b	6		中島 Ōazurizima	65.5	-	N	5 3	SK	bc	-		
長津島 Nagatsushima	62.8	9.5	NNE	4 10	KM	c	9		三浦 Sanyū	60.8	23.3	ENE	6 7	K	bc	1		
沼津 Numazu	62.5	8.8	-	1 10	N	c	8		三浦 Ponape	57.4	26.4	ENE	4 9	K	c	1		
横濱 Yokohama	62.7	7.4	N	2 10	SK	c	18											
東京 Tōkyō	62.8	8.1	N	3 10	SK	c	29											
熊谷 Kumagaya	63.0	7.8	WNW	6 10	SK	c	26											
那覇 Naha	62.4	8.4	NE	5 10	N	c	13											
那覇 Naha	62.1	8.9	N	5 10	CS	c	28											
八丈島 Hachidōjima	62.4	12.4	NE	4 10	N	r	10											
又島 Yūzima	64.0	20.5	SW	3 1	K	b	-											
那覇 Naha	64.0	1.5	NNE	2 10	N	r	44											
高田 Takayama	67.4	1.5	NNW	3 10	N	c	12											
藤田 Fujita	65.9	3.8	-	0 10	SK	c	5											
松本 Matsumoto	66.4	1.1	-	0 10	SK	c	13											
長野 Nagano	67.0	1.8	ENE	4 9	N	c	14											
甲府 Kōfu	63.7	5.9	-	1 10	SK	c	8											
前橋 Maebashi	63.7	6.9	W	6 2	SK	b	27											
足尾 Asio	64.0	2.2	-	0 10	SK	c	42											
宇都宮 Utsunomiya	63.0	6.6	N	2 10	SK	c	36											
那覇 Naha	64.5	5.0	SW	3 7	K	bc	17											
那覇 Naha	67.2	5.0	N	3 8	SK	c	9											
伊吹山 Ibukisan	66.7	-5.2	N	9 10	S	f	9											
那覇 Naha	68.3	4.0	N	2 10	N	r	12											
金澤 Kanazawa	68.4	3.0	E	2 10	N	r	21											
那覇 Naha	68.5	3.5	NNW	3 10	SK	c	10											
那覇 Naha	68.6	3.2	-	1 10	SK	c	17											
那覇 Naha	68.1	2.8	-	1 10	N	r	19											
那覇 Naha	66.9	5.1	NW	8 10	N	r	35											
那覇 Naha	67.6	3.9	WNW	4 10	N	c	12											

三月八日午后六時各地觀測表
OBSERVATIONS at 6 p.m. (135° M.S.T.) March 8 1930

測候所	氣壓	氣溫	風向	風速	雲量	雲形	天候	雨量	測候所	氣壓	氣溫	風向	風速	雲量	雲形	天候	雨量
STATIONS	Air Press. mm. 700+	Air Temp. °C	Wind Direc.	Vel. m/s	Clouds Amt. Form	Weather	Precip. mm.		STATIONS	Air Press. mm. 700+	Air Temp. °C	Wind Direc.	Vel. m/s	Clouds Amt. Form	Weather	Precip. mm.	
三宅 Palau	57.1	26.4	ENE	4 10	KN	c	1		三宅 Zinsen	72.2	4.1	W	4 0	-	b	-	
知春 Kōsuyū	63.4	22.8	NE	8 3	SK	bc	-		江陵 Kōryō	72.4	1.7	-	1 0	SK	b	-	
澎湖 Hoko	65.5	16.1	NNE	11 10	N	r	-		元山 Gensan	72.1	0.4	-	1 0	-	b	-	
臺北 Taihoku	67.7	15.8	E	6 10	N	c	-		威津 Zyōsin	72.0	0.8	SSW	5 0	SK	b	-	
石川 Isigakizima	65.9	18.8	NNE	5 10	N	r	-		雄基 Yūki	71.6	-1.9	S	5 0	SK	b	-	
那覇 Naha	66.2	18.0	NNE	9 9	SK	c	-		中江津 Tyūkotin	69.5	0.2	-	1 0	SK	b	-	
那覇 Naha	66.5	16.0	N	7 9	SK	c	-		龍崎 Ryūgakin	73.2	1.8	SSW	5 0	SK	b	-	
那覇 Naha	65.7	13.4	NW	2 8	CS	c	-		大津 Dairen	73.0	2.9	S	7 0	-	b	-	
那覇 Naha	65.7	12.6	-	1 10	SK	c	-		營口 Yinkow	72.2	12.9	SW	2 0	-	b	-	
那覇 Naha	67.9	10.1	NNW	4 10	SK	c	-		奉天 Mukden	71.0	5.2	SW	8 0	-	b	-	
足利 Asizuri	64.5	12.4	N	3 10	C	c	-		長春 Changchun	68.8	5.6	SW	8 4	CS	bc	-	
高知 Kōchi	65.4	10.4	N	2 9	SC	c	-		天津 Tientsin	71.3	10.8	W	4 0	-	b	-	
室戸 Muroto	65.2	8.7	NE	3 10	N	r	-		青島 Tsingtau	73.2	5.3	SW	5 0	SK	b	-	
加賀 Wakayama	67.8	7.2	N	3 10	SK	c											

天氣圖
WEATHER CHART.
THE CENTRAL METEOROLOGICAL OBSERVATORY OF JAPAN, TOKYO.



等壓線 Isobaric line
等溫線 Isothermal line
不連續線 Line of discontinuity

○ 快晴 Clear
◐ 晴 Fair
☁ 雲 Cloudy
● 雨 Rain

☉ 雪 Snow
⊙ 霧 Fog
⚡ 雷雨 Thunder storm
☁ 濃霧霧 Thick haze

○ 軟風 Light Wind 2-4 m.p.s.
○ 和風 Moderate Wind 4-6 m.p.s.
○ 疾風 Strong Wind 6-10 m.p.s.
○ 強風 Gale 10-15 m.p.s.

○ 烈風 Strong Gale 15-20 m.p.s.
○ 颶風 Hurricane 20-25 m.p.s.
○ 暴風 25-29 m.p.s.
○ 颶風 Hurricane 29-35 m.p.s.
○ 暴風 35-40 m.p.s.
○ 颶風 Hurricane 40-45 m.p.s.

波+模様 Sea Disturbance: 無記號海面平滑 No symbol means smooth calm; 海面波+模様 Smooth; 浪少 Slight swell; 浪可 Moderate; 浪高 Rough; 浪甚高 Very high; 怒濤 Phenomenal; 方向のウネリ又浪の来方 Direction shows in which swell or roller comes.

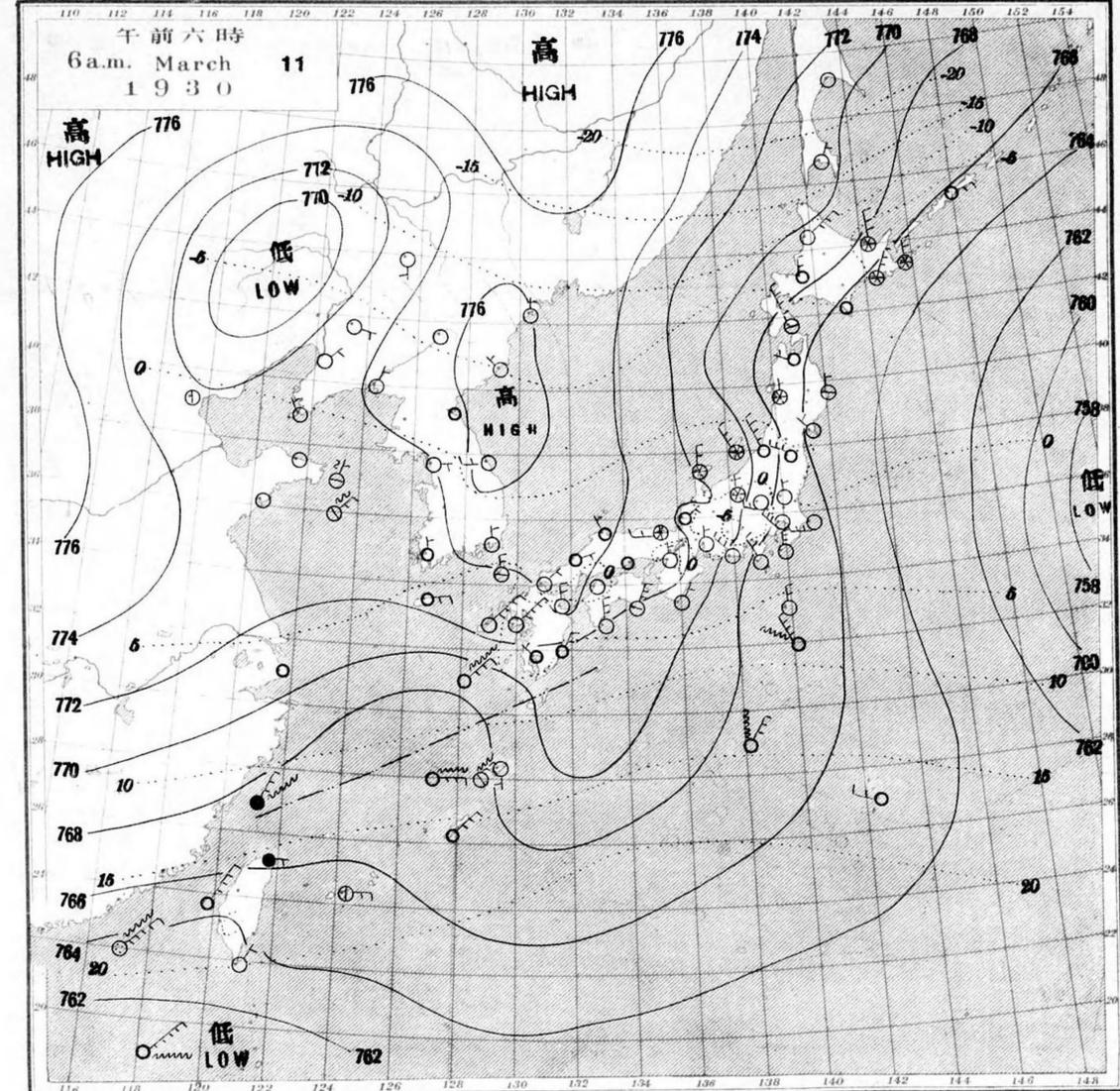
明治廿七年三月七日第三種郵便物認可
昭和五年三月十二日發行

發行人 發行所
東京市麹町區竹下町藤倉地

中央氣象臺

東京市神田區西小川町一丁目四番地 電話九段一八四四番
印刷販賣者請華堂 山田忠義 定價郵便共計五錢

天氣圖
WEATHER CHART.
THE CENTRAL METEOROLOGICAL OBSERVATORY OF JAPAN, TOKYO.



天氣圖第 七 〇 號

天氣豫報		WEATHER FORECASTS	
第一區 南乃至東	風 雲	I S-E	cloudy
第二區 北乃至東	風 全	II N-E	cloudy
第三區 全	全	III N-E	cloudy
第四區 全	全	IV N-E	cloudy
第五區 北乃至西	風 晴 右雲	V N-W	fair, cloudy later
第六區 全	雲 晴 少雲	VI N-W	cloudy with some snow
第七區 全	全 晴 雲 少雲	VII N-W	fair
第八區 全	全 晴 雲 少雲	VIII N-W	cloudy with some snow
第九區 北乃至東	風 雲	IX N-E	cloudy

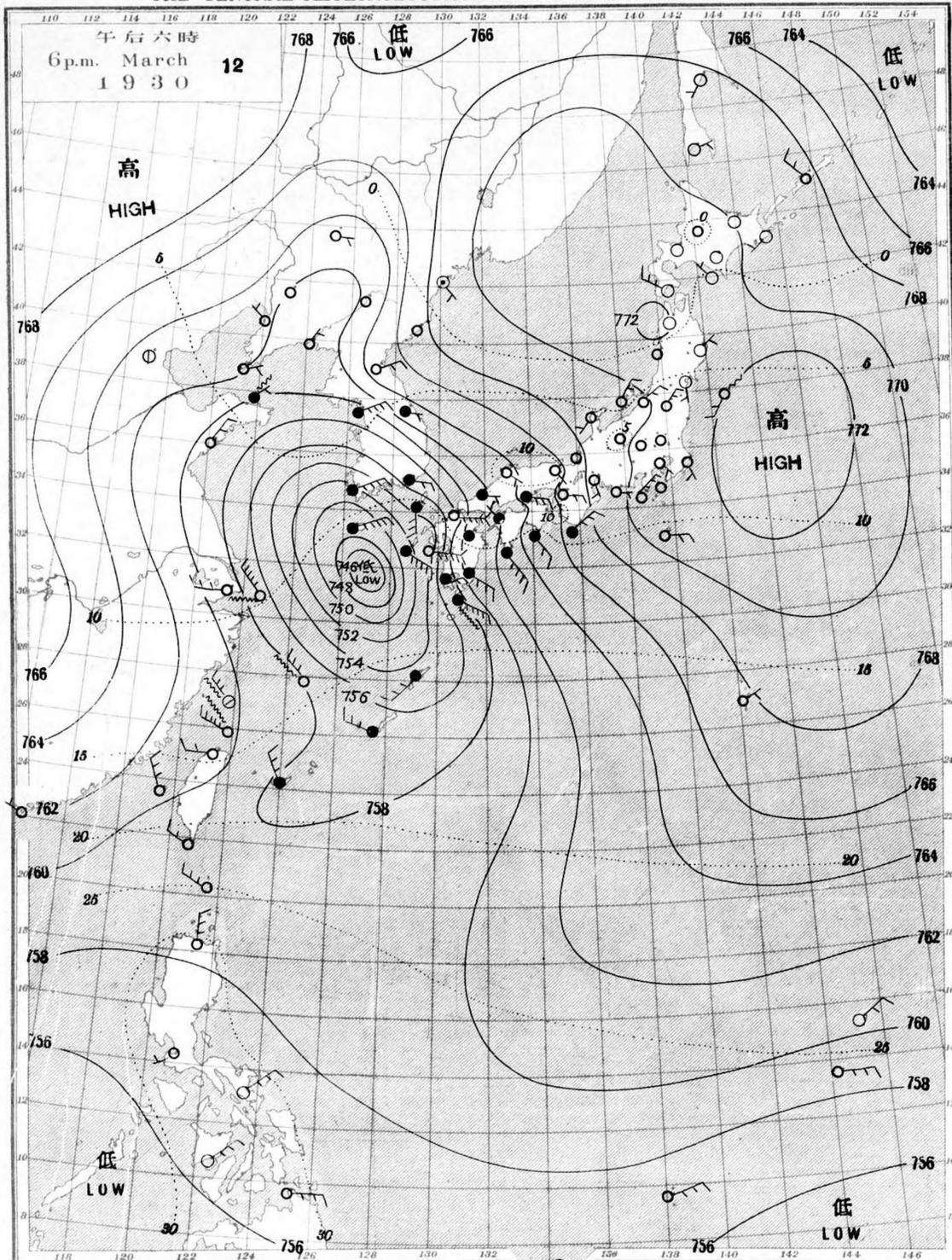
東京豫報 TOKYO.
今晚ハ北西ノ風極強ク天氣良ク温度低レ
明日ハ北ノ風晴右雲邊カワフ小雨模様ニナルコト知
レ

是風警報
東京地方北西ノ風強カシ(最大風速度十米前後見込)
十日午後八時警戒ス

天氣圖

WEATHER CHART.

THE CENTRAL METEOROLOGICAL OBSERVATORY OF JAPAN, TOKYO.



等壓線 Isobaric line
等溫線 Isothermal line
不連續線 Discontinuity

快晴 Clear
晴 Fair
曇 Cloudy
雨 Rain
雪 Snow
霧 Fog
雷雨 Thunder-storm
濃煙霧 Thick haze

輕風 Light Wind 2-4 m.p.s.
和風 Moderate Wind 4-6 m.p.s.
疾風 Strong Wind 6-10 m.p.s.
強風 Gale 10-15 m.p.s.

烈風 Strong Gale 15-20 m.p.s.
颶風 Hurricane 20-25 m.p.s.
暴風 25-35 m.p.s.
暴風 35-40 m.p.s.
暴風 40 < m.p.s.

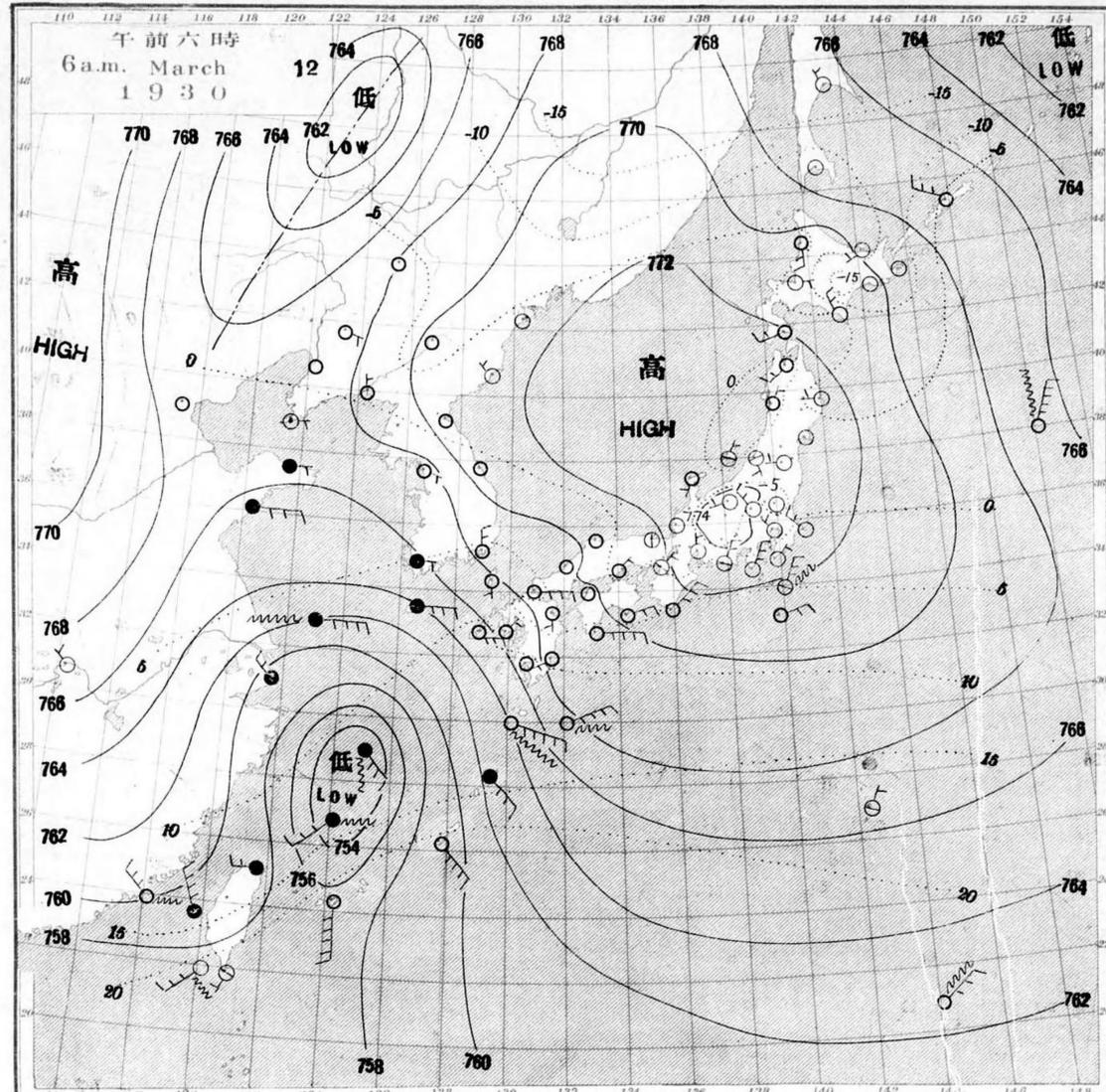
波模樣 Sea Disturbance; 無記號海面平滑 No symbol means dead calm; 海面穏やか Smooth; 波少 Slight; 波可 Moderate; 浪稍高 Rough; 浪甚高 Very high; 暴瀾 Phenomenal; 方向の矢印は波の方向 Direction shows in which swell or roller comes.

明治廿七年三月七日第三種郵便物認可
昭和五年三月十三日發行
發行人發行所
東京市麹町區竹平町祇番地
中央氣象臺
東京市麹町區西小川町一丁目四番地 電話九段一八四四番
印刷販賣者請華堂 山田忠義(定價郵費共壹拾五錢)

天氣圖

WEATHER CHART.

THE CENTRAL METEOROLOGICAL OBSERVATORY OF JAPAN, TOKYO.



天氣豫報

第一區	北東風	雨後天氣良好
第二區	全	天氣惡劣
第三區	全	雨
第四區	全	全
第五區	全	天氣惡劣
第六區	全	全
第七區	全	晴後曇
第八區	全	全
第九區	全	全

WEATHER FORECASTS

I	N-E	rainy, improving later
II	N-E	changeable
III	N-E	rainy
IV	N-E	rainy
V	N-E	changeable
VI	N-E	changeable
VII	N-E	fair, cloudy later
VIII	N-E	fair, cloudy later
IX	N-E	fair, cloudy later

天氣概況

高氣壓日本海の本州ヲ掩シ次第ニ東ニ動ク居マス。從ツテ内地ハ一般ニ天氣良好。溫度ニ平年ヨリ二三度低シ。今朝ハ関西カ東ハ各所ニ霜ガ降りマシ。低氣壓ハ支那東海ニアリ。次第ニ發達シテ東ニ進ム。居ル所ニ關西カノ西ハ一般ニ曇リナリ。琉球。台灣。及朝鮮南部ニハ雨ガ始リマシ。斯レテ内地ニ天氣ハ漸次西ノ方ニ崩レテ降りマセ。

東京豫報 TOKYO.

今晚ハ北風。晴後曇。溫度稍低シ。明日ハ北東風。曇リ勝テ小雨ヲ降ル。

暴風警報

東京地方十一日午後八時十五分警戒ヲ解ク。第一區風雨強カハ十一日午後八時二十分警戒ス。第二區風雨強カハ十一日午前八時五十分警戒ス。

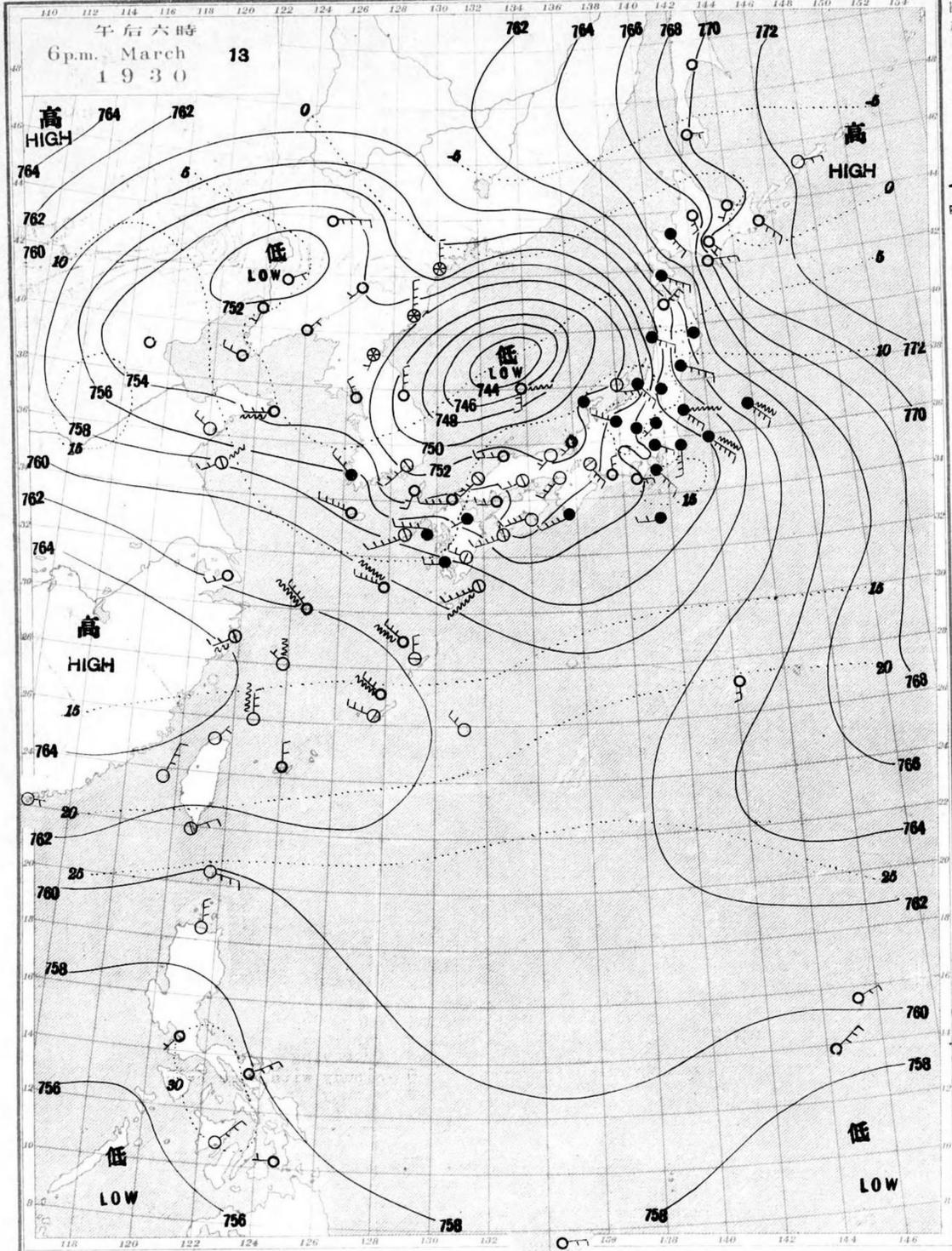
參月拾壹日午前六時各地觀測表
OBSERVATIONS at 6 a.m. (135° M.S.T.) March 11 1930

測候所	氣壓	氣溫	風向	風速	雲量	雲形	天氣	雨量	測候所	氣壓	氣溫	風向	風速	雲量	雲形	天氣	雨量
STATIONS	Air Press. mm. 700+	Air Temp. °C	Wind Direc.	Vel. m/s	Amt.	Form	Weather	Precip. mm. (1)	STATIONS	Air Press. mm. 700+	Air Temp. °C	Wind Direc.	Vel. m/s	Amt.	Form	Weather	Precip. mm. (1)
パラオ Palau	58.7	25.0	ENE	3	2	CS	b	5	山形 Yamagata	67.4	-2.1	-	1	8	N	c	5
恒春 Kōsyun	63.5	20.0	NNE	3	0	-	b	-	秋田 Akita	66.4	-1.1	N	3	10	N	s	9
臺南 Tainan	63.6	15.0	NNE	4	10	SK	c	1	水戸 Mito	67.0	-2.3	SW	2	0	-	b	-
澎湖 Hoko	63.8	15.5	NNE	12	10	SK	c	2	金山 Kanayama	65.4	-0.8	NW	3	2	SK	b	-
臺北 Taihoku	66.4	15.3	E	3	10	N	r	21	石巻 Isinomaki	65.6	-1.4	N	3	8	SK	c	1
石垣 Isigakizima	64.9	18.5	E	5	4	SK	bc	19	水澤 Midusawa	65.9	-1.6	N	5	10	SK	c	2
那覇 Naha	67.0	15.2	NE	6	10	SK	c	1	盛岡 Morioka	65.0	-1.1	N	2	7	SK	bc	-
那覇 Naze	68.2	10.9	S	2	2	SK	c	-	青森 Aomori	67.0	-1.6	WNW	3	10	SK	c	-
鹿兒島 Kagosima	70.8	3.9	NW	2	10	SK	c	-	函館 Hakodate	66.7	-2.3	NNW	11	3	SK	bc	3
宮崎 Miyazaki	71.8	5.5	NNE	5	10	SK	c	-	津島 Suttu	68.6	-1.6	N	8	10	SK	c	2
熊本 Kumamoto	72.9	2.2	NE	3	1	C	b	-	札幌 Sapporo	68.3	-5.5	N	4	9	N	c	2
足摺 Asizuri	71.9	3.1	N	9	0	K	b	-	羽後 Habero	69.7	-6.6	NE	7	0	SK	b	-
高知 Kōchi	72.9	2.1	-	1	3	K	bc	-	加川 Asahigawa	68.7	-9.8	NNW	6	0	S	b	1
室戸 Muroto	71.9	1.7	NNE	6	4	SK	bc	-	河川 Urakawa	65.4	-4.3	-	1	10	SK	c	2
徳島 Tokushima	72.9	2.0	WNW	3	10	SK	c	-	水澤 Obihira	67.2	-7.4	-	0	10	SK	c	6
和歌山 Wakayama	72.5	1.4	-	1	4	SK	bc	-	網走 Abasiri	67.7	-4.1	N	9	10	N	s	2
潮郡 Siomisaki	71.0	1.4	NNE	2	0	SK	b	-	湖路 Kusiro	65.8	-4.4	NNE	6	10	N	s	1
大分 Ōita	74.2	3.0	N	4	0	K	b	-	根室 Nemuro	65.1	-2.7	N	5	10	N	s	4
松山 Matuyama	71.7	-0.1	-	1	1	SK	b	-	釧路 Kuroi	65.9	-3.2	ENE	5	10	N	c	-
多度津 Tadotsu	73.3	4.0	NNW	5	10	SK	c	-	大館 Ootomari	71.1-15.2	NNE	2	0	-	b	-	
廣島 Hiroshima	74.0	-0.9	-	1	2	SK	b	-	磐城 Sikka	70.2-23.5	-	0	0	-	b	-	
岡山 Okayama	73.2	1.7	-	1	10	SK	b	-	釜山 Husan	74.5	3.1	N	2	0	SK	b	-
神戸 Kobe	72.3	-0.4	-	1	0	SK	b	-	濟州島 Saishyūto	71.9	7.7	E	5	10	SC	c	-
大阪 Ōsaka	72.1	0.6	N	2	0	SK	b	-	水戸 Moppo	73.1	3.0	N	2	10	CS	c	-
京都 Kyōto	72.1	-1.1	-	1	10	SK	c	1	仁川 Zinsen	74.0	0.9	E	3	0	-	b	-
大木 Yagi	72.3	-0.8	-	0	10	SK	c	-	江陵 Koryo	76.4	-1.3	W	5	1	SK	b	-
富江 Tomie	72.3	6.7	NE	10	1	SC	b	-	元山 Gensan	75.9	-0.5	-	0	10	SK	c	-
佐賀 Nagasaki	72.4	3.3	NE	10	0	SK	b	-	咸津 Zyosin	76.4	-5.0	NW	3	0	-	b	-
長崎 Saga	73.1	3.4	NE	3	7	CS	bc	-	雄基 Yuki	75.9	-7.2	N	2	0	-	b	-
福岡 Fukuoka	73.7	-0.4	-	0	0	K	b	-	中江津 Tyukōtin	76.3-11.6	-	1	0	-	b	-	
熊本 Fukuoka	73.9	6.1	N	5	6	SK	bc	-	龍岩浦 Ryūganpo	74.1	-2.0	NNE	2	0	SK	b	-
下関 Simonsaki	74.3	2.0	NE	3	0	SK	b	-	大連 Dairen	73.8	0.4	NNW	2	2	C	b	-
瀬田 Hamada	74.1	4.0	ENE	3	9	SK	c	-	營口 Yinkow	73.6	-3.3	NE	2	0	-	b	-
境 Sakai	74.1	3.6	NNW	3	10	SK	c	3	奉天 Mukden	73.5	-3.5	ESE	3	0	-	b	-
宮津 Miyazu	72.2	1.2	W	4	10	N	c	4	長春 Changchun	73.8	-6.0	S	2	0	-	b	-
津 Tsu	71.3	0.7	WNW	4	3	SK	bc	-	天津 Tientsin	73.4	3.9	-	1	7	SC	bc	-
岐阜 Gifu	70.9	0.8	NW	4	0	SK	b	-	青島 Tsingtau	72.7	4.1	-	1	0	-	b	-
名古屋 Nagoya	70.7	-1.7	N	3	1	SK	b	-	上海 Shanghai	71.1	6.6	-	0	10	SK	c	-
瀬田 Hamamatu	68.5	0.8	NW	6	0	-	b	-	大東島 Ōagarizima	66.4	-	NE	4	10	KC	c	-
長津宮 Nagaturo	67.7	3.9	NNW	5	0	SK	b	-	サハヤ Saipan	61.3	23.1	ENE	3	1	K	b	-
沼津 Numazu	67.1	0.8	E	2	0	-	b	-	ポナペ Ponape	57.4	26.0	NNE	2	10	N	r	9
横濱 Yokohama	67.8	2.5	NNW	6	0	-	b	-	船名	東經	北緯	氣壓	風向	風力	天氣		
東京 Tōkyō	67.7	2.0	NW	6	0	-	b	-	SHIP.	E Long.	N Lat.	Air Pressure 700+	Wind Direc.	Force	Weather		
熊谷 Kumagaya	68.2	0.8	WNW	7	0	K	b	-	Yamasita Eihuku	m. 122	28	68.1	NNE	5	c		
布良 Mera	67.2	4.9	N	9	0	-	b	-	Hongkong	m. 122	38	70.1	N	2	bc		
熊子 Tyōsi	66.6	0.4	W	6	1	K	b	3	NYK. Asama	m. 162	34	61.2	S	5	c		
八丈島 Hatidoyozima	67.3	6.1	N	4	6	K	bc	-	Momoha	m. 127	28	67.3	E	5	c		
父島 Titizima	64.9	16.6	WNW	4	10	N	c	-	Tyōzyō	m. 123	37	74.4	NNE	1	bc		
風波山 Tukubasan	67.5	-4.6	NNW	10	0	K	b	-	Borneo	m. 121	27	63.5	NNE	4	r		
高山 Takayama	71.9	-4.9	-	1	10	N	c	5	Hamburg	m. 123	36	70.9	NE	3	bc		
飯田 Iida	70.8	-6.0	-	0	0	-	b	-	Somedono	m. 128	31	69.1	NE	5	c		
松本 Matsumoto	71.0	-3.9	-	0	10	N	s	13	Mansyū	kan 132	30	69.4	NNE	7	c		
長野 Nagano	69.6	-0.2	NNW	2	1	SK	b	-	Kanoi	kan 171	34	62.8	WNW	4	c		
甲府 Kōfu	68.9	-1.5	WNW	5	0	SK	b	-	Sunosaki	kan 128	25	66.2	ENE	5	c		
前橋 Maebasi	66.1	-2.2	E	2	0	-	b	-	測候所	時刻	氣壓	風向	風力	氣溫	天氣		
足元 Asio	67.0	0.6	N	2	1	SC	b	-	STATIONS	Time	Air Pressure 700+	Wind Direc.	Force	Air Temp.	Weather		
宇都宮 Utsunomiya	67.2	0.6	N	2	1	SC	b	-	Hongkong	11	64.1	SW	4	15	overcast		
鶴岡 Hukusima	67.2	0.6	WNW	6	2	SK	b	-	Manila	7	59.0	NE	1	22	fair		
高根 Hikone	71.1	1.6	N	3	4	SK	bc	1	Appari	7	61.4	-	0	22	overcast		
伊吹 Ibukisan	72.8	-10.2	N	12	4	SK	bc	5	Legaspi	7	59.6	N	2	25	fair		
福井 Fukui	71.7	0.3	NE	2	8	KC	c	3	Hilo	7	59.0	NE	5	24	overcast		
金澤 Kanazawa	71.9	-0.4	-	1	9	N	c	10	Surigao	7	58.4	ENE	2	26	overcast		
輪島 Wajima	71.9	2.6	N	5	10	SK	s	2	Yap	7	59.0	ENE	4	-	overcast		
伏木 Husuki	72.1	0.6	WNW	3	8	SK	c	6	Guam	7	58.7	NE	2	-	fair		
高田 Takata	70.9	1.3	-	1	10	N	c	13	Basco	7	62.0	ESE	2	22	rain		
新潟 Niigata	69.6	2.4	NNW	14	10	N	c	6									
相川 Aikawa	70.3	1.5	NNW	7	10	N	s	3									

參月拾日午後六時各地觀測表
OBSERVATIONS at 6 p.m. (135° M.S.T.) March 10 1930

測候所	氣壓	氣溫	風向	風速	雲量	雲形	天氣	雨量	測候所	氣壓	氣溫	風向	風速	雲量	雲形	天氣	雨量
STATIONS	Air Press. mm. 700+	Air Temp. °C	Wind Direc.	Vel. m/s	Amt.	Form	Weather	Precip. mm. (2)	STATIONS	Air Press. mm. 700+	Air Temp. °C	Wind Direc.	Vel. m/s	Amt.	Form	Weather	Precip. mm. (2)
パラオ Palau	57.2	26.8	NE	4	3	CS	bc	-	仁川 Zinsen	72.4	6.9	W	5	0	-	b	-
恒春 Kōsyun	63.9	22.4	NNE	7	7	SK	bc	-	江陵 Koryo	74.1	4.3	-	1	0	SK	b	-
澎湖 Hoko	65.0	15.4	NNE	12	10	SK	c	-	元山 Gensan	72.9	3.2	ESE	2	0	-	b	-
臺北 Taihoku	68.2	14.6	E	6	10	N	r	3	咸津 Zyosin	74.4	1.0	SSE	4	0	-	b	-
石垣 Isigakizima	66.1	18.4	ENE	3	10	N	r	2	雄基 Yuki	73.2	1.7	NNW	7	0	-	b	-
那覇 Naha	67.4	16.1	NNE	5	10	SC	c	-	中江津 Tyukōtin	72.8	0.3	-	0	0	-	b	-
那覇 Naze	67.8	15.1	NNW	4	10	CS	c	-	龍岩浦 Ryūganpo	73.7	7.0	SW	3	0	-	b	-
鹿兒島 Kagosima	67.7	12.0	NW	5	6	C	bc	-	大連 Dairen	74.2	6.9	NW	3	0	-	b	-
宮崎 Miyazaki	68.0	11.8	ESE	2	2	C	b	-	營口 Yinkow	74.3	8.7	NE	3	0	-	b	-
熊本 Kumamoto	69.2	10.8	NW	4	1	SK	b	-	奉天 Mukden	73.8	7.8	NNE	4	0	-	b	-
足摺 Asizuri	68.2	9.7	NNW	4	0	K	b	-	長春 Changchun	75.5	2.0	E	2	0	-	b	-
高知 Kōchi	68.2	8.3	NNW	7	4	K	bc	-	天津 Tientsin	73.6	14.2	-	1	7	C	bc	-
室戸 Muroto	67.2	7.5	NW	10	2	SK	b	-	青島 Tsingtau	74.2	6.7	SSE	4	9	CS	c	-
和歌山 Wakayama	68.																

天氣圖
WEATHER CHART.
THE CENTRAL METEOROLOGICAL OBSERVATORY OF JAPAN. TOKYO.

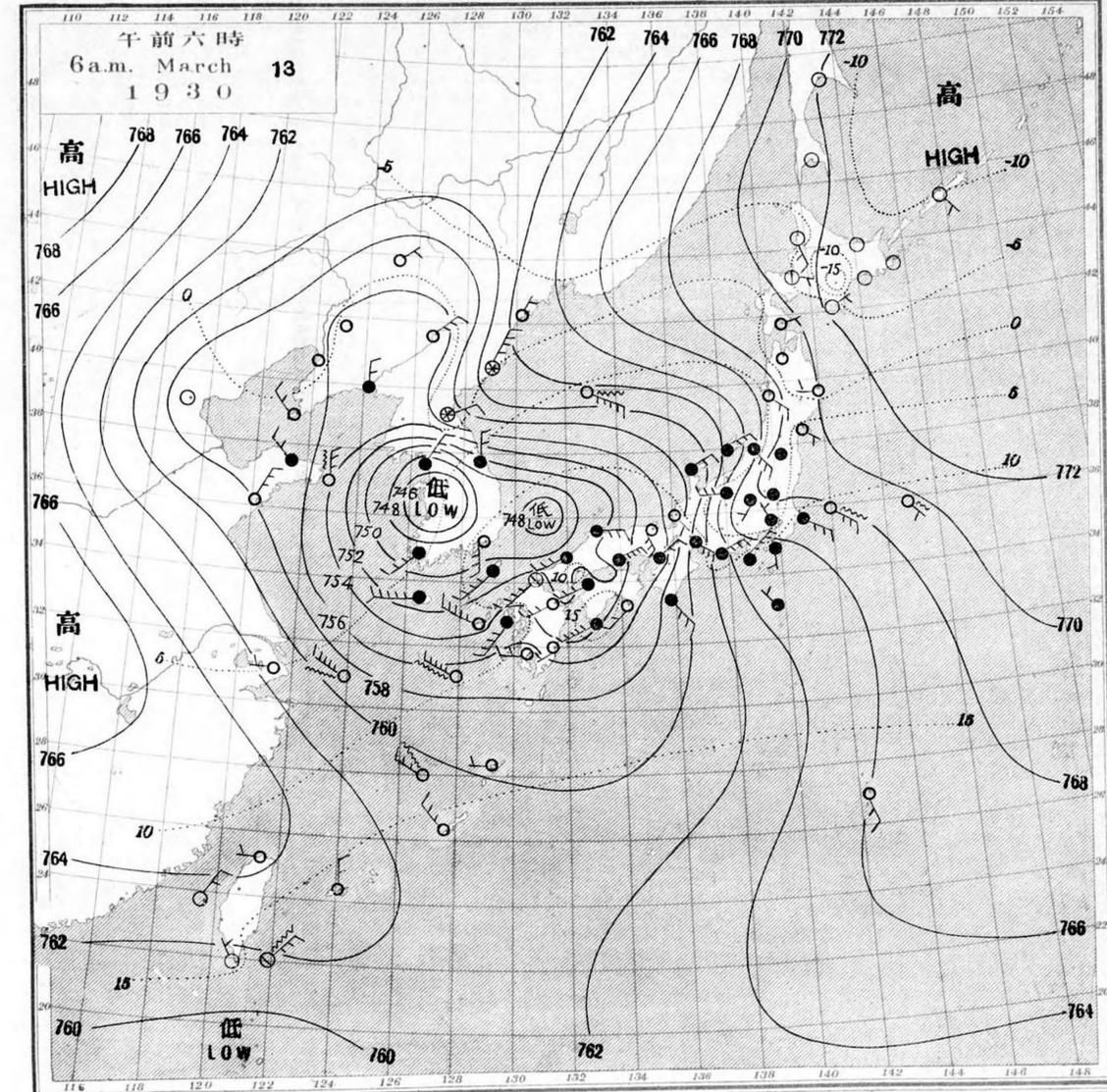


等壓線 Isobaric line	快晴 Clear	雪 Snow	輕風 Light Wind 2-4	烈風 Strong Gale 25-35	颶風 Hurricane 35-40
等溫線 Isothermal line	晴 Fair	霧 Fog	和風 Moderate Wind 4-6	暴風 Storm 15-20	暴風 Storm 20-25
不連續線 Discontinuity	曇 Cloudy	雷雨 Thunder storm	疾風 Strong Wind 6-10	強風 Gale 10-15	強風 Gale 15-20
	雨 Rain	濃霧 Fog			

波模様 Sea Disturbance; 無記號海面平滑 No symbol means dead calm; 海面穏和 Smooth; 波高 0.5-1.0 Swell; 波高 1.0-1.5 Slight; 波高 1.5-2.0 Moderate; 波高 2.0-3.0 Rough; 波高 3.0-4.0 Very high; 波高 4.0-5.0 Phenomenal; 方向 波の来り方 Direction shows in which swell or roller comes.

明治廿七年三月七日第三種郵便物認可
昭和五年三月十四日發行
東京市麹町區西小川町 丁目四番地 電話九段一八四四番
印刷販賣者請華堂・山田忠義 定價郵稅共立金五錢

天氣圖
WEATHER CHART.
THE CENTRAL METEOROLOGICAL OBSERVATORY OF JAPAN. TOKYO.



天氣圖第七二號

天氣豫報		WEATHER FORECASTS	
第一區 北乃至西風 曇	曇	I N-W cloudy	
第二區 全 天氣良ヲル	天氣良ヲル	II N-W improving	
第三區 全 全	全	III N-W improving	
第四區 南乃至西風 雨後天氣良ヲル	雨後天氣良ヲル	IV S-W rainy, improving later	
第五區 全 全	全	V S-W rainy, improving later	
第六區 全 風雨強シ	風雨強シ	VI S-W stormy	
第七區 全 天氣惡ヲル	天氣惡ヲル	VII S-W changeable	
第八區 南乃至東風 全	全	VIII S-E changeable	
第九區 全 風雨強シ	風雨強シ	IX S-E stormy	

東京豫報 TOKYO.
今晚、南東風時強、雨、温度高シ
明日、南西風後、北西風時強、初、小雨後、天氣恢復ス。
暴風警報
第三區 風雨強シ、十二日午後七時四十分警成ス
第六區 風雨強シ、十二日午後八時五十分警成ス
第四區 暴風雨、十二日午後八時五十分警成ス
第一區 十三日午前九時十分警成ス
第九區 風雨強シ、十三日午前九時十分警成ス

參月拾貳日午前六時各地觀測表
OBSERVATIONS at 6 a.m. (135° M.S.T.) March 12 1930

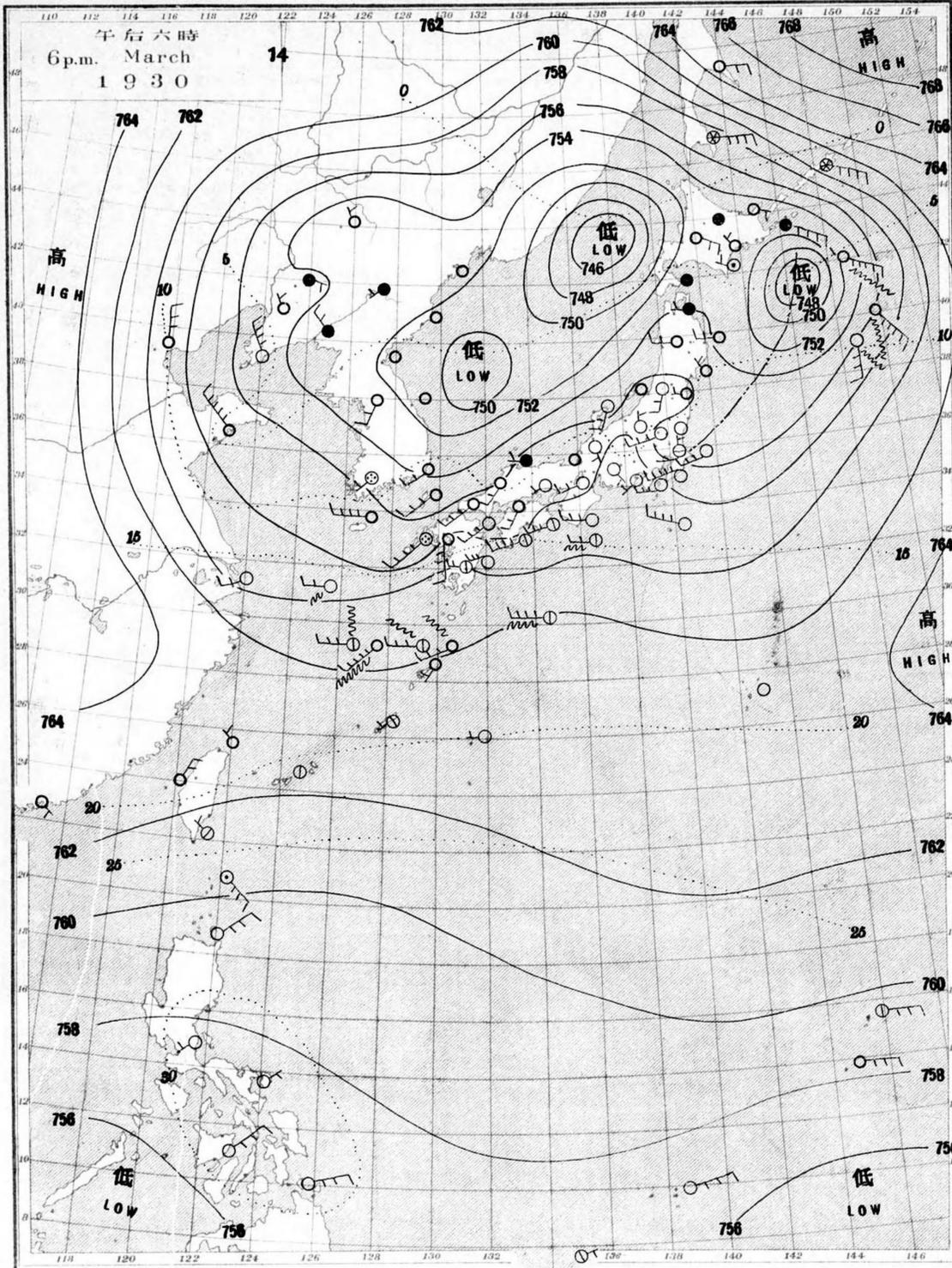
測候所 STATIONS	氣壓		風向		風速		雲量		天氣		雨量	
	Air Press. mm. 700+	Air Temp. °C	Wind Direc.	Vel. m/s	Amt.	Form	Clouds	Weather	Precip. mm. (1)			
パラオ Palau	58.1	25.0	ESE	2	4	C	bc	-	-			
恒春 Kōsyun	57.6	24.0	SSW	3	3	SK	bc	3	-			
臺東 Taitō	57.1	20.4	W	3	0	N	f	17	-			
臺南 Tainan	58.9	15.6	NNW	3	10	N	r	3	-			
澎湖 Hōko	59.7	14.0	NNW	11	10	N	r	3	-			
臺北 Taihoku	59.3	12.8	W	5	10	N	r	4	-			
石垣 Isigakizima	56.2	22.9	S	16	10	SK	c	-	-			
那覇 Naha	59.0	20.2	SE	10	10	SK	c	-	-			
名瀨 Naze	62.6	14.6	SE	6	10	N	r	3	-			
鹿兒島 Kagosima	66.7	10.3	ENE	5	10	SC	c	-	-			
宮崎 Miyazaki	68.4	7.9	-	1	10	SK	c	-	-			
熊本 Kumamoto	67.0	5.9	NNE	2	10	SC	c	-	-			
足利 Asizuri	69.2	9.6	E	10	10	SK	c	-	-			
高知 Kōchi	70.7	2.0	SW	2	10	SC	c	-	-			
室戸 Muroto	70.2	4.7	ENE	4	9	K	c	-	-			
徳島 Tokushima	71.5	0.8	NW	2	10	SK	c	-	-			
和歌山 Wakayama	71.5	0.1	ENE	2	7	SK	bc	-	-			
潮岬 Siomisaki	70.5	6.2	NE	6	10	CS	c	-	-			
大分 Ōita	69.4	2.9	S	2	10	SC	c	-	-			
松山 Matuyama	69.5	2.3	-	1	10	CS	c	-	-			
大津 Tadotsu	70.9	1.2	-	1	10	CS	c	-	-			
廣島 Hiroshima	70.5	2.2	-	1	8	CS	c	-	-			
岡山 Okayama	71.5	-0.2	NE	2	10	CS	c	-	-			
神戸 Kobe	71.6	0.3	-	1	9	CS	c	-	-			
大阪 Ōsaka	71.6	0.2	NE	3	6	CS	bc	-	-			
京都 Kyōto	72.5	-2.3	-	1	3	C	bc	1	-			
八木 Yagi	72.2	-2.2	-	1	10	CS	c	-	-			
富良野 Furano	64.9	11.1	E	9	10	SC	c	-	-			
長崎 Nagasaki	66.5	6.7	NE	3	10	SC	c	-	-			
佐賀 Saga	66.9	5.5	NE	3	10	SK	c	-	-			
福岡 Fukuoka	67.4	4.6	SE	2	10	SK	c	-	-			
熊本 Kumamoto	67.9	7.9	S	3	10	CS	c	-	-			
下関 Shimoda	68.2	5.9	E	8	10	CS	c	-	-			
濱田 Hamada	68.8	2.8	-	0	10	C	c	-	-			
坂井 Sakai	70.3	1.2	-	0	10	SC	c	-	-			
宮津 Miyazu	71.7	-0.4	-	1	6	SC	bc	-	-			
津 Tsu	72.6	-1.8	-	1	3	C	bc	-	-			
岐阜 Gifu	72.6	-0.8	NW	2	2	CS	b	-	-			
名古屋 Nagoya	72.3	-2.1	N	2	2	C	b	-	-			
瀬田 Seto	72.2	2.2	NNE	5	3	SK	bc	-	-			
長野 Nagano	72.1	4.3	NNE	7	0	SK	b	-	-			
沼津 Numazu	72.8	-0.3	ENE	3	0	-	b	-	-			
横浜 Yokohama	73.5	-1.2	-	1	0	CS	b	-	-			
東京 Tōkyō	73.5	-1.9	NW	2	2	CS	b	-	-			
熊谷 Kumagaya	73.6	-2.4	NNW	2	4	C	bc	-	-			
赤良 Aka	72.8	0.5	NE	2	0	-	b	-	-			
銚子 Choshi	72.4	2.5	NW	4	1	C	b	-	-			
八丈 Hachijō	71.4	8.0	ENE	4	9	SK	bc	-	-			
父島 Utsushima	68.0	14.0	NNE	3	4	SK	bc	-	-			
筑波 Tsukuba	73.7	-3.5	-	0	4	C	bc	-	-			
高山 Takayama	76.2	-7.6	-	0	10	SC	c	1	-			
飯田 Iida	75.4	-5.7	-	0	3	C	c	-	-			
松本 Matsumoto	75.4	-3.5	-	0	0	-	b	-	-			
長野 Nagano	75.6	-3.6	WSW	2	0	-	b	-	-			
甲府 Kōfu	75.1	-4.5	-	0	2	CS	b	-	-			
前橋 Maebashi	73.5	-2.5	NW	4	0	SC	b	-	-			
足尾 Asio	75.3	-8.3	-	0	0	-	b	-	-			
宇都宮 Utsunomiya	73.7	-5.3	-	0	0	-	b	-	-			
福島 Fukushima	73.8	-3.2	W	2	0	-	b	-	-			
鹿沼 Kojima	72.4	-2.4	-	1	0	-	b	-	-			
伊吹 Ibukisan	72.5	-5.7	SSE	15	3	SK	bc	-	-			
福井 Fukui	72.4	-2.0	-	1	0	-	b	-	-			
金澤 Kanazawa	72.2	-1.8	E	2	4	CS	bc	-	-			
輪島 Wajima	73.1	-2.2	SSW	3	9	CK	c	-	-			
伏木 Fushiki	73.2	-1.4	-	1	1	CS	b	-	-			
高田 Takata	73.3	-1.0	SSW	4	6	C	bc	-	-			
新潟 Niigata	73.5	-0.2	SSE	3	6	SK	bc	5	-			
相川 Aikawa	73.2	1.2	NNE	3	6	C	bc	1	-			

參月拾壹日午后六時各地觀測表
OBSERVATIONS at 6 p.m. (135° M.S.T.) March 11 1930

測候所 STATIONS	氣壓		風向		風速		雲量		天氣		雨量	
	Air Press. mm. 700+	Air Temp. °C	Wind Direc.	Vel. m/s	Amt.	Form	Clouds	Weather	Precip. mm. (2)			
パラオ Palau	57.6	26.5	NE	3	9	C	c	-	-			
恒春 Kōsyun	59.9	21.6	ENE	2	10	N	r	2	-			
澎湖 Hōko	60.8	14.2	NNE	9	10	N	c	-	-			
臺北 Taihoku	59.7	21.4	SW	3	10	N	c	-	-			
石垣 Isigakizima	61.4	21.5	ESE	9	10	SK	c	-	-			
那覇 Naha	64.0	17.9	E	6	10	SC	c	-	-			
名瀨 Naze	66.2	17.0	SE	3	10	SK	c	-	-			
鹿兒島 Kagosima	68.9	12.6	S	2	10	SC	c	10	-			
宮崎 Miyazaki	70.6	9.4	E	3	10	CS	c	-	-			
熊本 Kumamoto	69.5	11.0	N	2	10	SC	c	-	-			
足利 Asizuri	71.1	7.4	-	1	4	SK	bc	-	-			
高知 Kōchi	71.1	8.1	E	2	8	SC	c	-	-			
室戸 Muroto	71.2	5.6	E	3	8	C	c	-	-			
和歌山 Wakayama	72.0	5.6	NE	4	10	SK	c	-	-			
潮岬 Siomisaki	70.3	6.5	NNE	3	10	SK	bc	-	-			
大分 Ōita	71.8	6.7	-	0	10	CS	c	-	-			
松山 Matuyama	71.3	7.2	E	2	10	CS	c	-	-			
大津 Tadotsu	72.2	6.1	ENE	2	2	CS	b	-	-			
廣島 Hiroshima	71.7	7.5	ESE	2	8	CS	c	-	-			
岡山 Okayama	72.6	5.2	NE	3	7	CS	bc	-	-			
大阪 Ōsaka	72.4	5.3	NNW	3	10	SK	c	-	-			
富田 Tomie	70.0	9.1	NE	7	10	SC	c	-	-			
長崎 Nagasaki	69.8	8.7	NE	2	10	SC	c	-	-			
福岡 Fukuoka	71.5	7.0	NE	4	10	SC	c	-	-			
熊本 Kumamoto	72.2	6.9	NNW	3	10	CS	c	-	-			
下関 Shimoda	71.7	6.4	NNE	3	10	CS	c	-	-			
濱田 Hamada	72.5	5.2	E	4	9	C	c	-	-			
坂井 Sakai	73.4	4.6	-	0	10	N	c	-	-			
宮津 Miyazu	72.6	4.6	N	4	10	SK	c	-	-			
津 Tsu	70.7	4.8	NW	5	0	-	b	-	-			
岐阜 Gifu	69.2	6.9	NW	4	1	C	b	-	-			
長崎 Nagasaki	70.0	7.0	E	2	0	SK	b	-	-			
横浜 Yokohama	70.6	5.0	N	12	0	K	b	-	-			
東京 Tōkyō	70.9	4.9	NW	6	0	-	b	-	-			
赤良 Aka	69.9	6.3	N	6	0	K	b	-	-			
銚子 Choshi	69.3	6.3	NW	10	3	K	bc	-	-			
八丈 Hachijō	69.2	-2.7	N	2	3	K	bc	-	-			
父島 Utsushima	66.3	15.1	N	4	8	SK	c	-	-			
筑波 Tsukuba	71.1	-2.5	E	14	0	K	b	-	-			
高山 Takayama	73.1	-0.7	NW	5	2	N	b	-	-			
長野 Nagano	73.7	-1.4	NE	2	9	N	c	-	-			
沼津 Numazu	70.9	4.6	N	4	0	SK	b	-	-			
横浜 Yokohama	72.4	1.7	NNW	3	0	SK	b	-	-			
東京 Tōkyō	70.9	4.0	NNW	2	0	-	b	-	-			
熊谷 Kumagaya	70.6	3.7	NNW	6	1	N	b	-	-			
赤良 Aka	73.8	-8.4	NNE	3	2	SK	b	-	-			
銚子 Choshi	72.8	3.9	NE	3	3	SK	bc	-	-			
輪島 Wajima	73.7	3.3	NNE	4	10	SK	c	-	-			
新潟 Niigata	71.8	2.8	NNE	10	10	N	r	3	-			
相川 Aikawa	73.3	3.5	NW	4	10	N	c	1	-			
秋田 Akita	70.7	2.2	N	3	9	SC	c	-	-			
石巻 Isinomaki	69.9	3.0	NW	3	0	SK	b	-	-			
盛岡 Morioka	70.0	1.5	NNW	4	0	SK	b	-	-			
宮古 Miyako	70.0	1.2	NNE	5	2	SK	b	-	-			
青森 Aomori	70.9	0.0	-	1	4	SK	bc	-	-			
鹿沼 Kojima	70.3	0.0	NNW	6	0	SK	b	-	-			
札幌 Sapporo	70.8	-2.8	NW	4	0	SK	b	-	-			
旭川 Asahigawa	69.8	-3.7	WSW	3	0	-	b	-	-			
浦河 Urahawa	69.2	-1.0	S	3	0	SK	b	-	-			
帯広 Obihiro	69.2	-3.5	-	1	0	-	b	-	-			
網走 Abasiri	70.0	-9.6	-	1	0	-	b	-	-			
根室 Nemuro	68.6	-5.9	N	4	0	SK	b	-	-			
砂川 Sawa	67.9	-6.3	NW	8	4	SK	bc	-	-			
大津 Ootomari	67.1	-3.2	NE	5	0	-	b	-	-			
豊後 Sikka	66.1	-9.9	-	0	0	-	b	-	-			
釜山 Busan	73.0	6.1	NNE	5	10	SK	c	-	-			
濟州島 Saisyūto	71.0	8.5	E	9	10	SK	c	-	-			
水浦 Moppo	71.6	8.0	SSE	4	10	SC	c	-	-			
仁川 Zinsen	72.1	7.2	NW	2	10	CS	c	-	-			
江陵 Koryo	73.2	5.2	SE	4	6	CS	bc	-	-			
元山 Gensan	73.6	1.9	ENE	2	9	C	c	-	-			
咸津 Zyosin	73.2	2.4	SSW	3	2	C	b	-	-			
雄基 Yuki	73.2	0.5	S	3	0	CS	b	-	-			
中江津 Tyukōtin	69.6	2.9	-	0	1	C	b	-	-			
龍岩浦 Ryūganpo	72.1											

天氣圖
WEATHER CHART.

THE CENTRAL METEOROLOGICAL OBSERVATORY OF JAPAN. TOKYO.



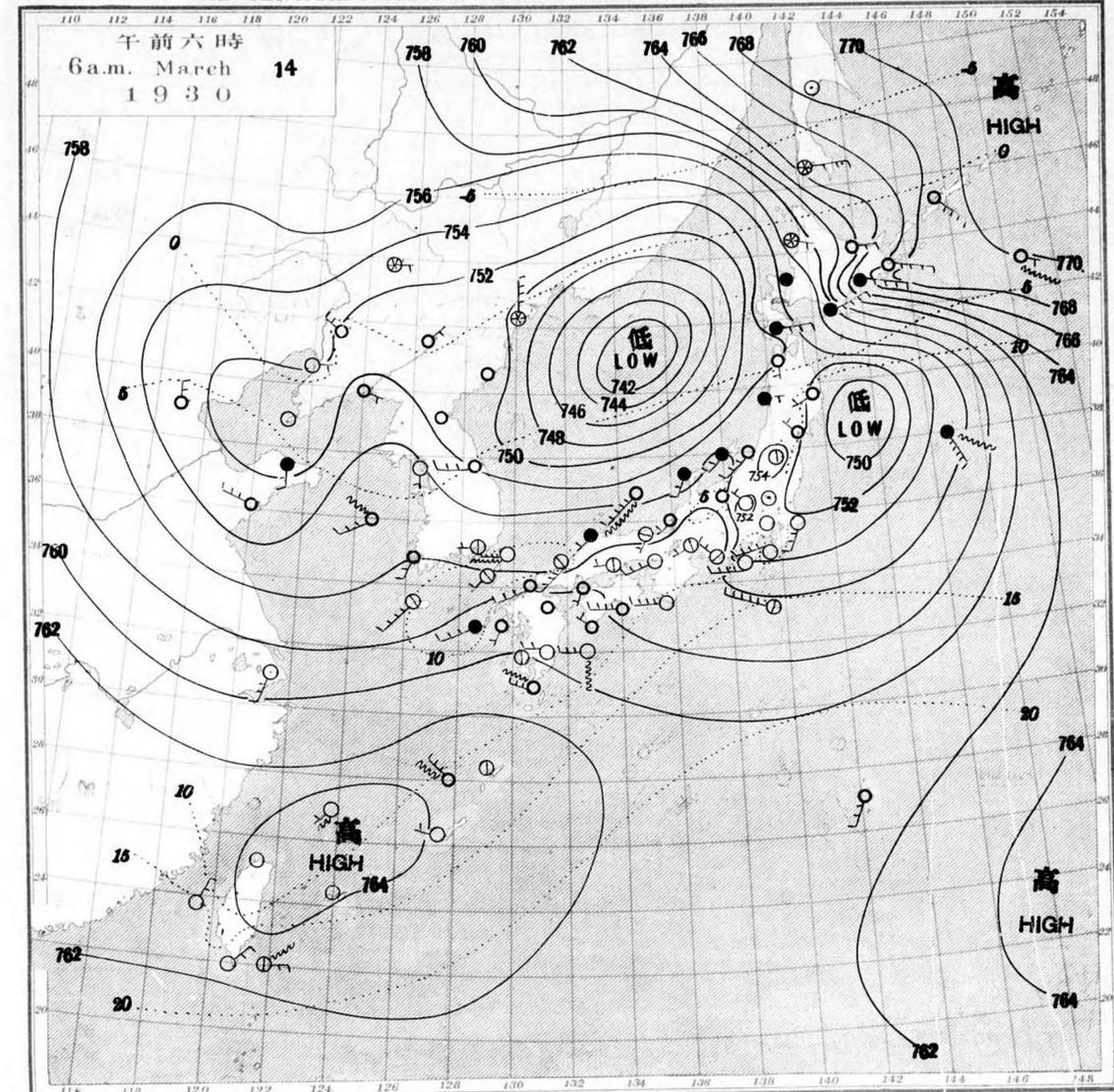
等壓線 Isobaric line	○ 快晴 Clear	⊙ 雪 Snow	○ 軟風 Light Wind 2-4	⊙ 烈風 Strong Gale 20-25	⊙ 颶風 Hurricane 29-35
等溫線 Isothermal line	⊙ 晴 Fair	⊙ 霧 Fog	○ 和風 Moderate Wind 4-6	⊙ 疾風 Strong Wind 6-10	⊙ 暴風 Gale 10-15
不連續線 Discontinuity	⊙ 曇 Cloudy	⊙ 雷雨 Thunder storm	⊙ 強風 Gale 10-15	⊙ 25-29	⊙ 40 <
波・模様 Sea Disturbance: 無記號 海面平滑 No symbol means dead calm	⊙ 雨 Rain	⊙ 濃霧霧 Thick haze	⊙ 25-29	⊙ 40 <	

波・模様 Sea Disturbance: 無記號 海面平滑 No symbol means dead calm; 波少シり Slight; 波可有り Moderate; 浪高浪 High; 浪甚高 Very high; 暴風 Phenomenal. 方向の示す通り Direction shows in which swell or roller comes.

明治廿七年三月七日第三種郵便物認可
昭和五年三月十五日發行
發行人 發行所 東京市麹町區竹下町藤澤地
中央氣象臺
東京市神田區西小川町一丁目四番地 電話九段一三三四番
印刷販賣者 清華堂 山田忠義 定價郵稅共壹拾金五錢

天氣圖
WEATHER CHART.

THE CENTRAL METEOROLOGICAL OBSERVATORY OF JAPAN. TOKYO.



天氣圖第七三號

天氣豫報		WEATHER FORECASTS	
第一區北乃至西ノ風	晴	I N-W	fair
第二區全	全	II N-W	fair
第三區南乃至西ノ風	全	III S-W	fair
第四區全	天氣良クナル	IV S-W	improving
第五區全	晴	V S-W	fair
第六區全	天氣良クナル	VI S-W	improving
第七區全	曇少雨	VII S-W	cloudy with some rain
第八區全	風雨強シ	VIII S-W	stormy
第九區全	全	IX S-W	stormy

東京豫報 TOKYO.
今朝ハ南西ノ風時々強ク天氣良シ
明日ハ南西ノ風後北西ノ風稍強ク天氣良シ

暴風警報
第七八區風雨強カルハ十三日午後二時四十五分警戒ス
第三區十三日午後八時十五分警戒ヲ解ク
東京地方南西風強カルニ(最大風速及十米前後見込)
十二日午後十時十五分警戒ス
第二四區十四日午前九時十分警戒ヲ解ク
第九區暴風雨ノ慮アリ十四日午前九時十分警戒ス

參月拾壹日午前六時各地觀測表
OBSERVATIONS at 6 a.m. (135° M.S.T.) March 13 1930

測候所	氣壓	氣溫	風向	風速	雲量	雲形	天氣	雨量	測候所	氣壓	氣溫	風向	風速	雲量	雲形	天氣	雨量
STATIONS	Air Press. mm. 700+	Air Temp. °C	Wind Direc.	Vel. m.s.	Clouds Amt.	Form	Weather	Precip. mm. (1)	STATIONS	Air Press. mm. 700+	Air Temp. °C	Wind Direc.	Vel. m.s.	Clouds Amt.	Form	Weather	Precip. mm. (1)
パラオ Palau	58.4	25.1	ENE	3	8	C	c	-	山形 Yamagata	67.7	1.2	-	1	10	SC	c	-
恒春 Kōsyun	61.6	14.4	NNW	2	0	-	b	4	秋田 Akita	66.3	5.0	ESE	4	10	SC	c	-
臺東 Taitō	61.4	18.2	NNW	3	10	N	c	1	水戸 Mito	67.3	5.0	ENW	3	10	SC	r	4
臺南 Tainan	63.8	12.0	N	6	0	-	b	1	金山 Kanayama	68.9	7.2	ESE	5	10	SK	c	-
澎湖 Hōko	63.4	12.4	NNE	5	0	-	b	2	石巻 Isinomaki	69.2	0.4	-	0	10	S	c	-
臺北 Taihoku	64.4	11.9	W	2	10	SK	c	8	水澤 Midusawa	69.3	-1.0	-	1	10	S	c	-
石垣 Isigakizima	62.4	15.6	N	5	10	SK	c	53	盛岡 Morioka	70.0	-1.9	W	2	10	SK	c	-
那覇 Naha	61.2	15.4	NW	7	10	SK	c	40	宮古 Miyako	68.2	-4.7	-	0	10	SK	c	-
名瀨 Naze	59.8	14.3	W	2	10	SK	e	67	青森 Aomori	69.8	-0.8	ENE	3	10	SK	c	-
鹿兒島 Kagosima	56.2	10.6	W	4	10	N	c	55	廣瀨 Hakodate	69.6	0.4	SSE	14	10	CS	c	-
宮崎 Miyazaki	55.2	11.6	WSW	3	10	SK	c	60	札幌 Sapporo	70.9	-5.0	E	3	4	C	bc	-
熊本 Kumamoto	55.3	9.9	SW	2	9	SK	c	21	羽後 Haboro	71.1	-4.6	SSE	4	1	C	b	-
足摺 Asizuri	53.8	15.6	WSW	15	10	N	r	33	旭川 Asahigawa	72.3	-12.9	-	0	2	S	b	-
高知 Kōji	53.8	15.8	SE	7	10	N	e	62	浦河 Urakawa	72.1	-2.4	NE	2	0	-	b	-
室戸 Muroto	54.1	14.2	SW	4	10	SK	e	47	帯広 Obihiro	73.4	-16.5	-	0	3	C	c	-
徳島 Tokushima	55.6	12.9	SE	9	10	N	r	43	網走 Aburahi	72.2	-8.7	-	0	0	-	b	-
和歌山 Wakayama	55.3	9.5	NNW	2	10	N	r	3	釧路 Kuroi	73.0	-9.6	-	1	0	-	b	-
潮郡 Siomisaki	58.7	14.1	SE	9	10	N	r	41	根室 Nemuro	72.9	-6.1	-	0	0	-	b	-
大分 Ōita	53.1	12.3	WSW	8	10	N	c	34	紗那 Syana	72.7	-10.0	SE	3	0	SK	b	-
松山 Matuyama	52.2	12.7	WSW	7	10	N	c	14	大泊 Ootomari	71.6	-8.8	-	0	0	-	b	-
多度津 Tadotsu	51.4	11.6	SE	2	10	N	c	6	敷香 Sikka	72.0	-6.3	-	1	0	-	b	-
廣島 Hiroshima	52.6	9.8	-	1	10	N	r	18	釜山 Busan	48.6	10.1	S	9	10	SK	c	82
岡山 Ōkayama	52.8	10.5	ENE	10	10	N	r	10	濟州島 Saisyūtō	51.6	6.9	W	18	10	N	r	55
神戸 Kōbe	55.6	10.8	E	8	10	N	r	4	水浦 Moppo	49.0	4.6	SW	6	10	N	r	18
大阪 Ōsaka	56.2	10.8	NE	4	10	N	r	4	仁川 Zinsen	47.6	3.9	NNE	8	10	N	r	22
京都 Kyōto	59.2	11.1	ENE	5	10	N	r	2	元山 Gensan	50.1	7.3	N	5	10	N	r	60
八木 Yagi	56.1	14.6	SE	6	10	SK	c	1	咸津 Zyoosin	60.7	0.0	NNE	12	10	N	s	31
富江 Tomie	53.5	9.8	WNW	17	8	SK	c	16	雄基 Yōki	63.7	-0.7	NNE	3	10	SK	c	-
長崎 Nagasaki	55.1	8.5	SSW	12	10	N	r	16	中江津 Tyūkōjin	55.2	4.4	NE	6	10	SC	c	-
佐賀 Saga	55.1	9.8	SSW	2	10	N	c	25	龍岩 Ryūganpo	54.8	1.6	N	4	10	N	r	3
福岡 Fukuoka	53.6	10.1	N	2	10	N	r	18	大連 Dairen	56.6	0.9	NW	4	10	S	c	-
嚴原 Itohara	50.1	19.9	SW	12	10	N	r	60	營口 Yinkow	56.8	-1.0	-	1	10	SC	c	-
下関 Simonoseki	52.8	10.6	SW	10	3	SK	bc	36	奉天 Mukden	55.1	0.9	-	1	10	CS	c	-
濱田 Hamada	51.7	11.8	WSW	7	10	N	r	14	長春 Changchun	57.1	-0.2	NE	3	10	S	c	-
境 Sakai	51.0	15.0	E	6	10	N	r	6	天津 Tientsin	57.4	2.5	-	1	0	C	b	-
宮津 Miyadu	55.1	13.7	SSE	8	10	SK	c	3	青島 Tsingtau	58.0	2.4	NNE	7	10	SK	e	4
津 Tsu	60.9	10.7	ESE	7	10	N	r	11	上海 Shanghai	61.5	5.0	W	3	10	N	c	6
岐阜 Gifu	61.7	8.2	ENE	2	10	N	r	7	大東島 Ōogazirizima	59.9	-	-	1	10	N	r	20-30
名古屋 Nagoya	61.9	10.2	ESE	6	10	N	r	6	サイパン Saipan	61.1	25.7	ENE	5	3	K	bc	-
濱松 Hamamatu	63.7	9.1	ENE	7	10	N	r	7	ポナペ Ponape	58.3	25.4	-	1	10	SK	c	56
長津沼 Nagaturo	65.2	10.6	NE	11	10	N	r	8	船名	東經	北緯	氣壓	風向	風力	天氣		
沼津 Numadu	66.1	7.4	ENE	2	10	N	r	5	Amakusa	m.	133	40	54.6	ESE	8	c	
横濱 Yokohama	66.8	4.3	N	6	10	N	r	4	Wanyō	m.	126	33	50.3	NW	5	bc	
東京 Tōkyō	67.3	4.4	NNW	3	10	N	r	4	Kinkai Yosino	m.	128	31	57.2	WNW	7	c	
鎌倉 Kumagaya	67.7	2.9	NW	3	10	N	r	5	NYK. Tokiwa	m.	122	38	55.4	WNW	3	r	
布良 Mera	65.9	12.4	S	3	10	N	r	5	Hanasaki	m.	141	38	66.8	SE	2	c	
跳子 Tyōsi	66.5	11.6	ESE	7	10	N	r	1	Suzuoka	m.	142	36	69.6	ESE	4	c	
八丈島 Hatidyozima	64.7	15.3	NW	3	10	N	r	3	OSK. Hōrai	m.	127	32	51.8	NW	8	c	
父島 Titizima	66.0	18.3	SSE	4	10	N	c	-	Dairen	m.	121	36	58.4	NW	5	c	
筑波山 Takubasan	67.4	3.3	SSE	8	10	N	r	3	Syunkō	m.	121	27	61.7	NW	2	b	
高山 Takayama	62.5	2.3	-	1	10	N	r	2	Hamburg	m.	123	37	53.9	N	4	c	
飯田 Iida	65.8	1.0	-	0	10	N	a	3	Daiboisi	m.	136	32	58.4	SE	5	r	
松本 Matsumoto	66.3	0.4	-	0	10	N	a	4	觀測所	時刻	氣壓	風向	風力	氣溫	天氣		
長野 Nagano	64.2	3.9	W	9	10	N	r	1	STATIONS	Time	Air Pressure	Wind Direc.	Air Temp.	Weather			
甲府 Kōfu	67.5	3.8	ESE	3	10	N	r	4	Hongkong	11	64.1	NE	1	12	fair		
前橋 Maebasi	67.9	2.2	SSW	3	10	N	r	9	Manila	7	59.6	NNE	1	23	fair		
足尾 Asio	68.5	0.5	-	1	10	N	a	6	Appari	7	60.2	NW	2	23	overcast		
宇都宮 Utsunomiya	67.8	4.1	-	1	10	N	r	6	Legaspi	7	59.3	NE	1	26	fair		
福島 Fukuima	69.1	2.2	-	1	10	N	r	1	Hilo	7	59.0	NE	4	24	fair		
鹿根 Hikone	58.6	11.1	SE	5	10	N	r	1	Surigao	7	58.7	SE	1	23	overcast		
伊吹山 Ibukisan	56.5	12.4	SE	3	10	SK	c	1	Yap	7	58.7	ENE	4	-	overcast		
福井 Fukui	56.7	5.3	-	0	10	N	c	2	Guam	7	59.3	NE	2	-	overcast		
金澤 Kanazawa	56.2	7.9	ENE	5	10	N	r	4	Baseo	7	60.8	NW	4	21	overcast		
輪島 Wazima	59.2	7.9	ENE	5	10	N	r	4									
伏木 Husiki	58.9	7.3	-	1	10	SK	c	1									
高田 Takata	61.3	6.0	SE	6	10	N	r	-									
新潟 Niigata	64.4	6.5	SE	7	10	N	r	-									
相川 Aikawa	62.2	7.9	ENE	7	10	N	r	-									

天氣 Weather 晴 Clear 晴 Fair 曇 Cloudy 雨 Rain 雪 Snow 霧 Fog 雷雨 Thunderstorm 濃霧 Thick haze
記號 Notation b bc c r s f t h

參月拾貳日午后六時各地觀測表
OBSERVATIONS at 6 p.m. (135° M.S.T.) March 12 1930

測候所	氣壓	氣溫	風向	風速	雲量	雲形	天氣	雨量	測候所	氣壓	氣溫	風向	風速	雲量	雲形	天氣	雨量
STATIONS	Air Press. mm. 700+	Air Temp. °C	Wind Direc.	Vel. m.s.	Clouds Amt.	Form	Weather	Precip. mm. (2)	STATIONS	Air Press. mm. 700+	Air Temp. °C	Wind Direc.	Vel. m.s.	Clouds Amt.	Form	Weather	Precip. mm. (2)
パラオ Palau	57.2	26.8	ESE	3	10	K	c	-	仁川 Zinsen	60.5	3.5	ENE	10	10	N	r	1
恒春 Kōsyun	58.4	21.4	WNW	6	9	SC	c	-	江陵 Kōryō	63.9	5.9	E	3	10	N	r	1
澎湖 Hōko	59.9	15.4	WNW	6	9	SK	c	1	元山 Gensan	65.5	2.9	ENE	5	10	SK	c	-
臺北 Taihoku	60.9	12.8	W	4	10	N	c	4	咸津 Zyoosin	67.9	3.1	-	0	10	SK	c	-
石垣 Isigakizima	57.8	17.2	NNW	8	10	N	r	42	雄基 Yōki	68.6	-2.3	SE	2	10	SC	f	-
那覇 Naha	57.8	17.6	WNW	9	10	N	r	38	中江津 Tyūkōjin	61.1	4.0	-	0	10	SC	c	-
名瀨 Naze	55.3	18.5	SW	6	10	N	r	53	龍岩 Ryūganpo	61.7	6.1	NNE	2	10	SK	c	-
鹿兒島 Kagosima	57.0	13.5	ENE	4	10	N	r	9	大連 Dairen	62.3	3.4	ENE	3	10	SK	c	-
宮崎 Miyazaki	60.5	15.0	ESE	7	10	N	r	17	營口 Yinkow	62.6	5.9	NW	2	10	SK	c	-
熊本 Kumamoto	55.2	12.1	ESE	12	10	N	r	8	奉天 Mukden	62.0	8.7	-	0	10	S	c	-
足摺 Asizuri	62.9	12.1	SE	11	10	N	r	4	長春 Changchun	6							

參月拾四日午前六時各地觀測表
OBSERVATIONS at 6 a.m. (135° M.S.T.) March 14 1930

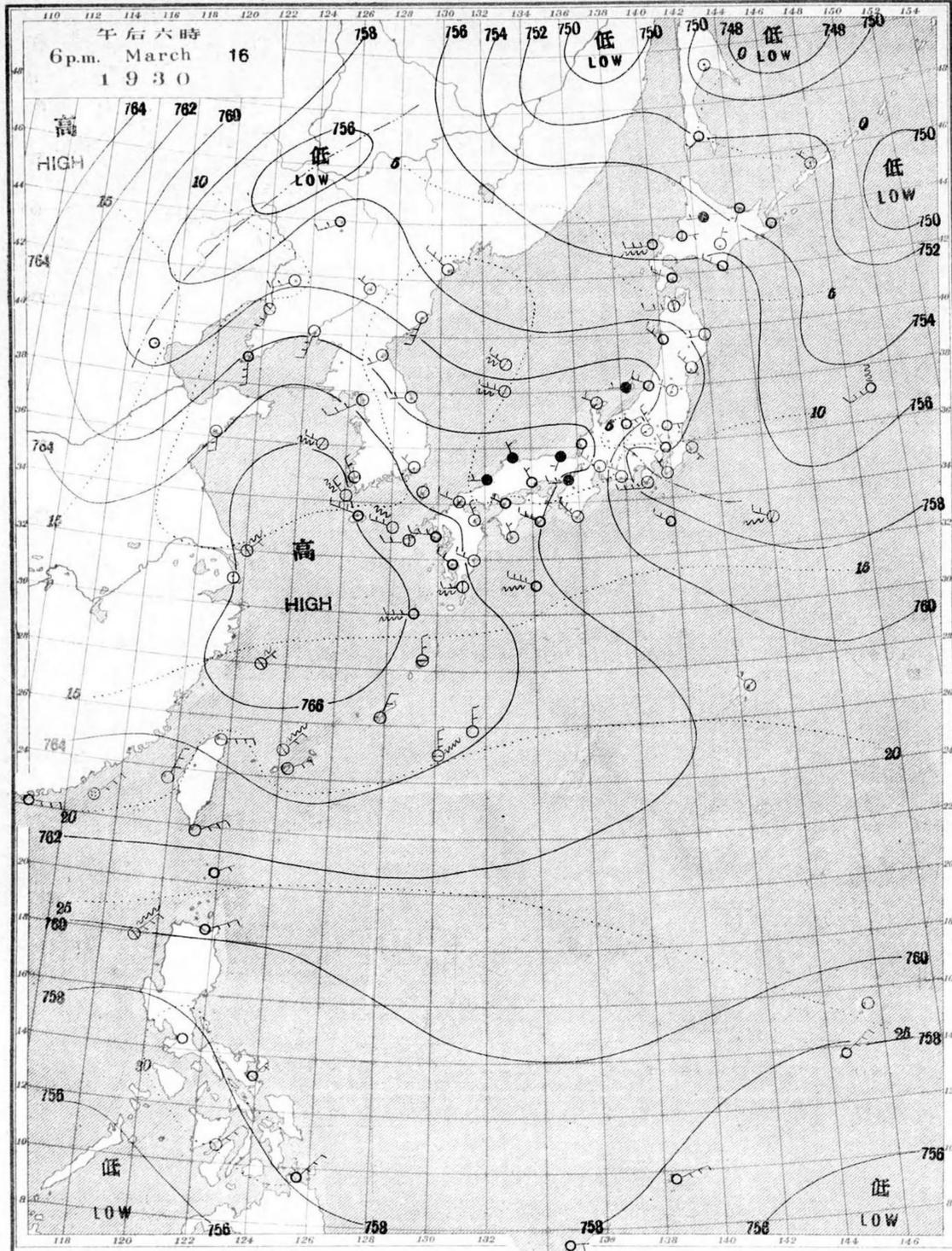
STATIONS							STATIONS										
Air Press.	Air Temp.	Wind	Clouds	Weather	Precip.	STATIONS	Air Press.	Air Temp.	Wind	Clouds	Weather	Precip.					
mm. 700+	°C	Dir. Vel. m/s	Amt. Form		mm. (1)		mm. 700+	°C	Dir. Vel. m/s	Amt. Form		mm. (1)					
Palau	57.7	25.3	NE 4	3	K bc	-	山形 Yamagata	52.8	7.1	S	2	10	N	c	10		
Kōsuyun	62.4	18.8	NE	4	0	-	秋田 Akita	52.5	8.4	E	2	10	N	r	7		
Taitō	64.0	16.4	NW	2	9	SK	c	2	水戸 Mito	51.4	10.1	WSW	2	3	S	bc	32
Tainan	62.7	10.6	NNE	2	10	KC	c	-	金山 Kanayama	52.1	10.0	NW	2	10	SK	c	23
Hokō	62.9	15.1	NNE	4	0	-	b	-	石巻 Isinomaki	53.0	9.2	NE	2	10	N	r	40
Taihoku	64.1	6.7	-	1	0	-	b	-	仙台 Misawa	51.9	6.0	-	1	10	N	r	29
Isigakizima	64.1	10.9	-	0	0	-	b	-	盛岡 Morioka	50.9	10.3	WSW	2	10	S	c	90?
Naha	63.9	14.4	WNW	3	1	SK	b	-	宮古 Miyako	52.0	3.4	S	2	10	N	c	2
Naze	62.9	13.8	-	1	3	SK	bc	-	奄美 Amami	52.4	4.8	E	6	10	N	r	53
Kagosima	60.4	7.0	-	0	7	K	bc	11	檳榔嶼 Bangkok	52.1	4.1	S	14	10	N	r	19
Miyazaki	59.5	8.7	W	4	1	SK	b	1	札幌 Sapporo	55.3	1.8	-	0	10	N	r	36
Kumamoto	59.7	6.9	-	1	10	SK	c	5	札幌 Haboro	57.2	1.1	ESE	3	10	N	s	3
Asizuri	58.8	8.1	NW	2	8	CK	c	2	旭川 Asahigawa	57.4	2.1	SE	2	10	N	r	1
Kōti	57.3	8.0	W	2	4	K	bc	6	浦河 Urakawa	56.7	4.4	ENE	11	10	N	r	17
Muroto	56.8	9.8	W	10	8	K	c	1	帯広 Obihiro	62.5	0.2	-	0	10	N	s	33
Tokusima	57.4	9.2	W	7	7	SK	bc	29	旭川 Aburahi	62.4	0.2	E	4	10	SK	c	-
Wakayama	57.2	7.2	-	0	3	SK	bc	6	網走 Kusiro	67.5	2.0	ESE	11	10	N	r	15
Simisaki	56.4	12.0	W	10	2	SK	b	20	根室 Nemuro	64.6	1.0	ESE	10	10	N	c	-
Oita	58.4	7.4	-	0	8	SK	c	-	釧路 Kuroishi	69.7	0.3	SE	11	10	SK	c	-
Matuyama	58.0	8.1	SSW	2	10	N	c	2	大泊 Ootomari	64.5	-1.8	E	9	10	K	s	1
Tadutu	57.0	8.7	WSW	10	8	SK	c	3	佐世 Saka	68.8	-6.8	-	1	10	S	r	-
Hirosima	56.5	8.0	SSW	2	9	SK	c	1	釜山 Busan	55.2	6.3	W	2	7	SK	bc	-
Okayama	56.3	6.8	W	2	4	SK	bc	2	海州 Saisyūto	56.9	10.0	SW	11	4	N	bc	3
Kobe	56.5	8.6	W	3	4	CK	bc	5	本浦 Moppo	55.7	9.1	SSW	5	10	CS	c	1
Oosaka	56.2	9.1	WSW	6	0	SK	b	5	仁川 Zinsen	54.1	2.6	S	3	2	SK	b	2
Kyoto	56.3	7.5	SW	3	2	SK	b	9	江陵 Koryu	52.0	5.3	W	7	10	SK	c	13
Yagi	57.0	7.9	-	1	6	SK	bc	1	元山 Gensan	51.6	3.4	-	1	10	N	c	44
Tomie	59.0	11.3	WSW	8	10	N	r	7	咸興 Zyosin	51.3	2.7	-	0	10	SK	c	7
Nagasaki	59.5	8.4	SSW	2	10	SK	c	7	雄基 Yuki	49.6	1.0	N	13	10	N	s	2
Sago	59.4	5.7	-	0	10	N	c	3	中江津 Tyukotin	50.4	-0.2	NE	2	10	N	c	-
Hukuoka	58.2	7.8	WSW	4	10	SK	c	6	龍谷津 Ryuganpo	52.3	0.6	ESE	2	10	CS	c	3
Hirahara	56.4	10.7	SW	3	3	K	bc	4	大連 Dairen	51.5	4.5	-	1	0	-	b	-
Simonoseki	57.5	8.1	WSW	7	10	SK	c	6	青島 Yinkow	52.3	-1.4	E	2	0	-	b	-
Hanada	55.8	10.4	SW	13	7	N	bc	7	奉天 Mukden	51.7	0.5	NW	4	10	S	c	-
Sakai	55.4	6.4	SW	2	10	N	r	11	長春 Changchun	52.3	-0.4	E	3	10	N	s	-
Miyadu	54.9	7.8	SSW	3	7	SK	bc	12	天津 Tientsin	53.3	7.1	N	5	10	SK	c	-
Tu	56.0	8.1	-	1	3	SK	bc	48	青島 Tsingtau	53.4	6.4	WNW	9	10	S	c	2
Gifu	56.2	8.6	-	1	6	SK	bc	40	上海 Shanghai	59.2	8.8	SSW	6	0	-	b	-
Nagoya	56.7	8.2	WSW	3	3	SK	bc	3	拉薩 Rasazima	52.8	10.4	E	2	10	N	c	7
Hamama u	56.0	9.6	NW	5	7	SK	bc	40	大東島 Ooagarizima	63.8	-	NW	3	10	SK	c	-
Nagaturo	54.9	11.5	W	12	0	SK	b	59	石川 Saipan	60.2	23.3	ENE	7	8	KN	c	4
Sumada	53.5	12.1	SW	7	0	-	b	29	邦那 Ponape	57.6	26.8	NE	4	7	K	bc	4
Yokohama	52.4	12.3	SW	8	0	K	b	47	SHIP.								
Tokyo	52.3	9.9	-	1	0	CK	b	39	Mizuho	m.	124	27	63.5	SW	2	b	
Kumagaya	52.2	6.4	SSE	2	4	K	bc	32	Dairen	m.	122	33	58.2	WSW	5	bc	
Mera	53.9	13.7	WSW	13	0	-	b	38	Hakusika	m.	138	34	53.6	WNW	4	bc	
Tyōsi	52.3	12.7	SSW	6	1	SK	b	24	Hansen Taisei	m.	122	22	65.0	E	3	bc	
Hatidyozima	56.3	15.8	WNW	16	7	SK	bc	45	Hanasaki	m.	141	36	49.8	SW	6	bc	
Titizima	61.2	21.8	SSW	8	10	N	c	20	Hōso	m.	128	28	61.0	NW	4	c	
Tukubasan	52.0	-4.1	SW	4	10	S	f	20	Tainan	m.	133	32	57.7	W	5	b	
Takayama	56.3	2.8	-	0	10	N	c	16	Hongkong	m.	125	36	53.9	WSW	4	c	
Ito	56.4	7.2	W	2	10	SK	bc	8	Sizuoka	m.	147	38	61.2	SSE	2	r	
Matsumoto	54.5	5.7	S	5	6	SK	bc	13	London	m.	151	43	43.7	ESE	2	c	
Nagano	54.0	3.8	-	0	10	CK	c	5	Tokuzyu	m.	130	35	53.9	W	6	c	
Kobu	54.1	5.5	-	1	10	SK	c	32	STATIONS								
Maebasi	51.9	8.4	NW	3	1	SK	b	26	Hongkong	11	62.6	-	0	14	fog		
Asio	53.1	3.5	-	1	4	C	bc	70	Manila	7	59.3	E	2	22	fair		
Utonomiya	52.1	9.5	-	1	10	S	f	130	Appari	7	60.2	NE	2	24	overcast		
Hukusima	55.2	7.5	-	1	3	CK	bc	32	Legaspi	7	58.7	N	1	25	overcast		
Hikone	56.2	6.6	SW	3	1	SK	b	13	Hailo	7	58.1	NNE	4	25	overcast		
Hukisan	55.1	8.1	SW	3	10	SK	c	1	Massin	7	58.1	NE	1	24	overcast		
Huku	54.1	8.4	SSW	3	9	SK	c	10	Yap	7	58.1	NE	4	-	overcast		
Kanazawa	53.4	8.7	SSW	5	10	N	r	16	Guam	7	58.1	NE	2	-	fair		
Wazama	54.1	7.0	WSW	2	3	SK	bc	8	Basco	15	59.9	ESE	4	27	fair		
Takata	54.5	7.2	-	1	10	N	r	2	Nikolaievsk	7	69.4	NE	3	-	-		
Niigata	53.4	9.3	SW	9	10	N	c	2	Harbin	7	60.3	E	3	-	-		
Aikawa	54.0	7.9	SW	4	10	N	r	6	Khabarovsk	7	68.6	E	4	-	-		

天氣 Weather 晴 Clear 晴 Fair 曇 Cloudy 雨 Rain 雪 Snow 霧 Fog 雷 Thunderstorm 霾 Haze
 記號 Notation b bc c r s f

參月拾參日午后六時各地觀測表
OBSERVATIONS at 6 p.m. (135° M.S.T.) March 13 1930

STATIONS							STATIONS														
Air Press.	Air Temp.	Wind	Clouds	Weather	Precip.	STATIONS	Air Press.	Air Temp.	Wind	Clouds	Weather	Precip.									
mm. 700+	°C	Dir. Vel. m/s	Amt. Form		mm. (2)		mm. 700+	°C	Dir. Vel. m/s	Amt. Form		mm. (2)									
Palau	56.4	27.1	E	5	8	k	c	-	仁川 Zinsen	53.6	2.9	NNW	5	10	SK	c	-				
Kōsuyun	61.4	22.5	ENE	4	3	SK	bc	-	江陵 Koryu	49.4	4.1	N	7	10	SK	c	-				
Hoko	62.1	16.7	NNE	8	0	-	b	-	元山 Gensan	52.1	0.9	SSW	3	10	N	s	13				
Taihoku	63.5	17.5	NE	2	0	SK	b	-	咸興 Zyosin	52.1	1.6	N	11	10	N	s	-				
Isigakizima	63.0	16.9	N	4	10	CK	c	-	雄基 Yuki	56.1	0.9	N	6	10	N	s	1				
Naha	62.8	15.3	WNW	6	4	SK	bc	-	中江津 Tyukotin	50.2	3.6	SW	2	10	N	c	-				
Naze	61.2	14.0	N	4	4	SK	bc	-	龍谷津 Ryuganpo	52.4	3.9	NE	3	10	SK	c	-				
Kagosima	58.1	10.4	W	4	10	KN	r	4	大連 Dairen	53.5	7.5	WNW	4	10	CK	c	-				
Miyazaki	56.5	11.3	WNW	5	7	N	bc	1	青島 Yinkow	52.2	5.0	SSW	3	10	CS	c	-				
Kumamoto	56.7	9.8	W	4	10	N	r	4	奉天 Mukden	51.3	7.7	ENE	3	10	SC	c	-				
Asizuri	54.0	14.3	WSW	13	4	SK	bc	-	長春 Changchun	53.0	4.6	E	11	10	S	c	-				
Kōti	53.8	12.8	WSW	2	10	N	r	-	天津 Tientsin	52.6	14.6	-	1	10	CK	c	-				
Muroto	53.4	13.2	WSW	11	2	K	b	-	青島 Tsingtau	54.6	11.6	NW	5	0	K	b	-				
Wakayama	53.3	14.7	SSW	9	2	SK	b	-	上海 Shanghai	61.3	13.2	WSW	4	10	CS	c	-				
Simisaki	54.3	13.5	WSW	10	6	KN	r	8	拉薩 Rasazima	52.8	10.4	E	2	10	N	c	-				
Oita	55.3	10.4	WSW	2	10	N	r	-	大東島 Ooagarizima	61.8	-	NW	5	2	SK	b	-				
Matuyama	54.5	11.2	W	4	10	N	c	-	午前十時 6 a.m. 正午 12 noon												
Tadutu	53.4	12.0	WSW	3	2	SK	b	-	地名	氣壓	風向	風力	雲量	天氣	氣壓	風向	風力	雲量	天氣		
Hirosima	54.2	10.9	SW	3	9	N	c	-	STATIONS	Air Press.	Wind	Temp.	Precip.	Weather	Air Press.	Wind	Temp.	Precip.	Weather		
Okayama	52.8	14.1	WSW	5	4	SK	bc	-	漢口 Hankow	65.4	-	0	6	-	bc	66.3	W	1	14	-	b
Oosaka	53.3	12.5	SW	6	0	SK	b	-	芝罘 Chefoo	56.6	NW	2	2	4	r	55.7	W	2	6	-	c
Tomie	56.9	9.8	WSW	16	3	SK	bc	-	船名	東經	北緯	氣壓	風向	風力	天氣						
Nagasaki	57.2	7.7	W	14	8	N	r	2	SHIP.	E Long.	N Lat.	Air Press.	Wind	Temp.	Weather						
Hukuoka	55.6	8.1	W	6	10	N	r	1	Taiyū	m.	128	27	60.0	NW	5	c					
Hubara	53.5																				

天氣圖
WEATHER CHART.
THE CENTRAL METEOROLOGICAL OBSERVATORY OF JAPAN. TOKYO.



波ノ模様 Sea Disturbance; 無記號海面平滑 No symbol means dead calm; 海面穏和 Smooth; 波ノ少シ Slight; 波ノ可シ Moderate; 波ノ高シ Rough; 波ノ甚高シ Very high; 暴風 Phenomenal; 方向ハウネリ又ハ浪ノ來ル方向 Direction shows in which swell or roller comes.

○ 快晴 Clear ⊗ 雪 Snow
① 晴 Fair ⊙ 霧 Fog
○ 雲 Cloudy ⊕ 雷雨 Thunder-storm
● 雨 Rain ⊛ 濃煙霧 Thick haze

○ 軟風 Light Wind 2-4 烈風 Strong Gale 颶風 Hurricane
① 和風 Moderate Wind 4-6 15-20 m.p.s. 29-35 m.p.s.
② 疾風 Strong Wind 6-10 20-25 35-40
③ 強風 Gale 10-15 25-29 40

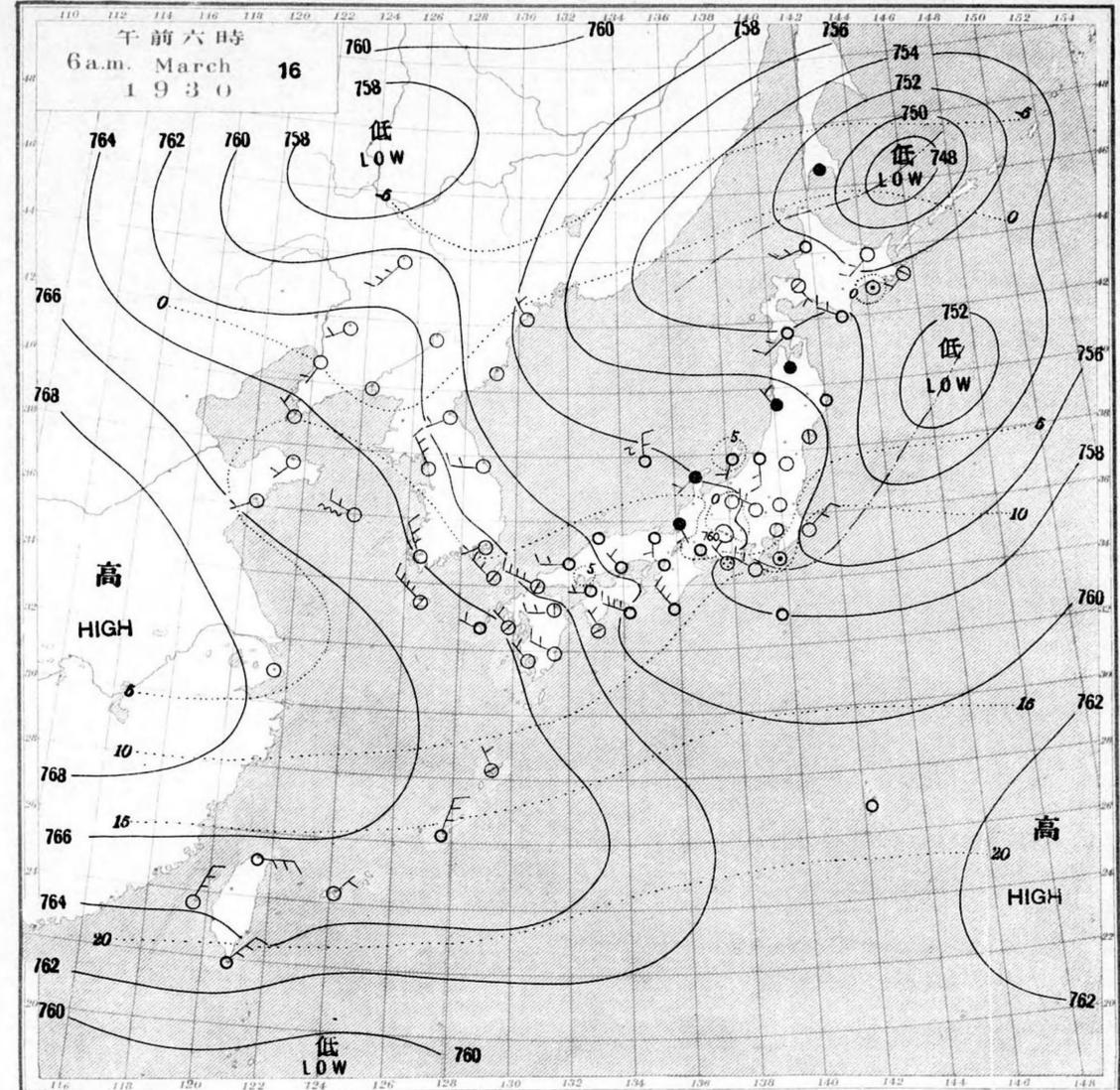
明治廿七年三月十七日第三種郵便物認可
昭和五年三月十七日發行

發行人 發行所
東京市麹町區竹半町藤井

中央氣象臺

東京市神田區西小川町二丁目四番地 電話九段一八四四號
印刷販賣者 請華堂 山田忠義 定價郵稅共壹拾金五錢

天氣圖
WEATHER CHART.
THE CENTRAL METEOROLOGICAL OBSERVATORY OF JAPAN. TOKYO.



天氣豫報		WEATHER FORECASTS	
第一區 北乃至東風	晴	I N-E	fair
第二區 北乃至西風	全	II N-W	fair
第三區 全	全	III N-W	fair
第四區 全	全	IV N-W	cloudy
第五區 全	晴時多雲	V N-W	fair, cloudy at times
第六區 南乃至西風	雲少雨	VI S-W	cloudy with some rain
第七區 北乃至西風	晴時多雲	VII N-W	fair, cloudy at places
第八區 南乃至西風	雲少雨	VIII S-W	cloudy
第九區 南乃至東風	雲少雨	IX S-E	cloudy with some rain

天氣概況
低氣壓ハーツハオホクシク海南部ニシテオホクシク東ノ海上ニアリドチラモ東北東ニ進ムガ居ラス此ノタメ日本ノ南西風ハスツカリ弱クガ冬リマシカ支那北部ノ高氣壓カ次第ニ南東ニ乘リ出テ果タマニ支那黄海カ九州南海道方面ハ北西風ガ多ク暮ツテ冬リマシカ天氣ハ裏日本ハ曇リテ新々雨衣日本ハ觀伊半島ヲ除イテハ概シテ晴朝野及琉球ハ晴レガ多クハ曇ツテ居ラス 溫度ハマダ一般ニ高目ナカ次等ニ半年並ニ復シテ居ラス

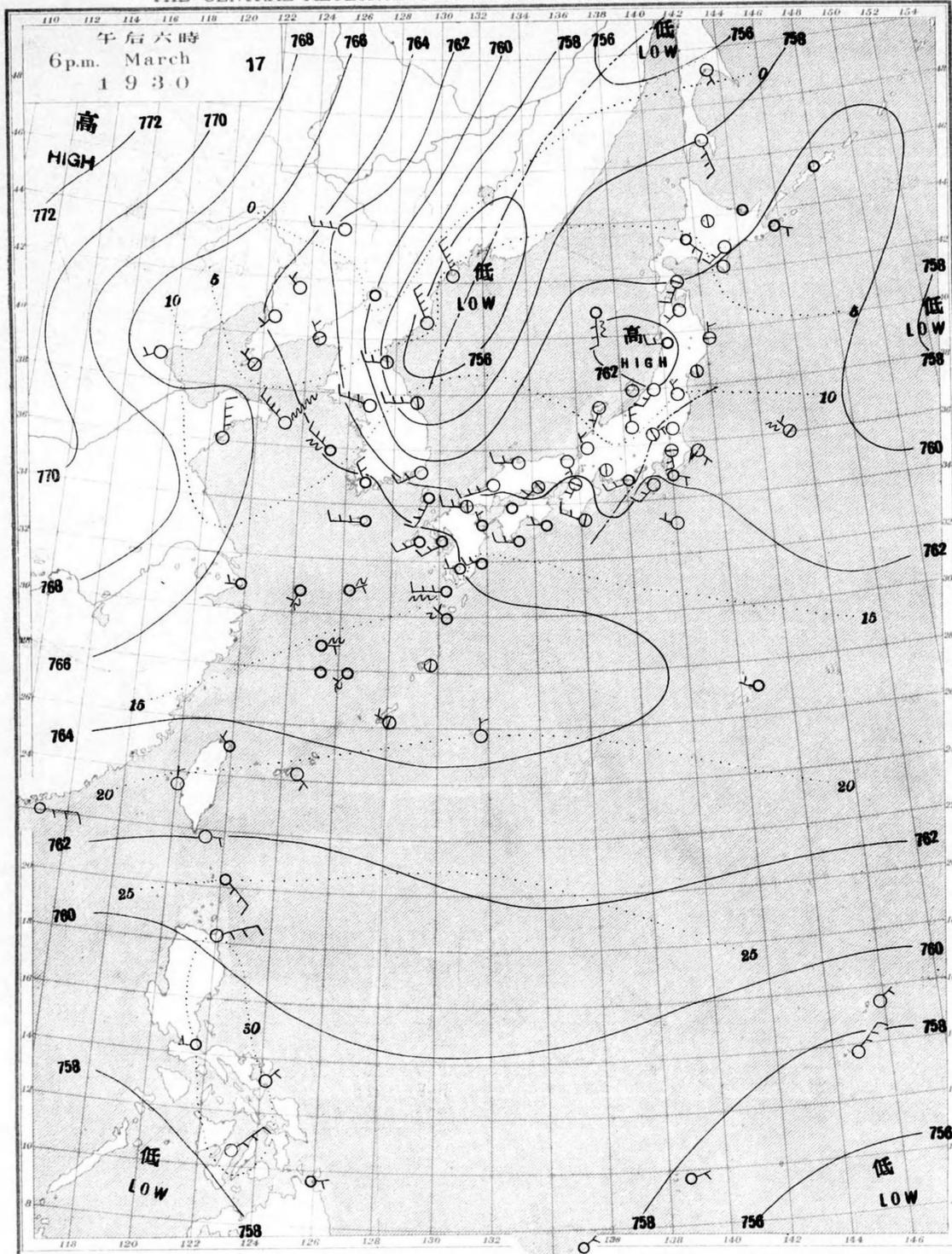
東京豫報 TOKYO.
今晚モ明日モ北西風晴レリ曇ツテ天候定マラス 溫度降ル
暴風警報
第六八九百 十六日午前八時十分警戒ヲ解ク
東京地方 十六日午前八時十分警戒ヲ解ク

參月拾五日午前六時各地觀測表
OBSERVATIONS at 6 a.m. (135° M.S.T.) March 15 1930

測候所 STATIONS	氣壓 Air Press. mm. 700+	氣溫 Air Temp. °C	風向		風速 Vel. m/s	雲量	雲形	天氣	雨量 Precip. mm. (1)	測候所 STATIONS	氣壓 Air Press. mm. 700+	氣溫 Air Temp. °C	風向		風速 Vel. m/s	雲量	雲形	天氣	雨量 Precip. mm. (1)
			Dir.	Force									Dir.	Force					
パラオ Palau	57.8	23.9	NE	2	4	CS	bc	-	-	山形 Yamagata	56.4	0.7	-	0	0	-	b	1	-
恒春 Kosyun	61.1	17.5	-	0	10	SK	bc	-	-	秋田 Akita	53.4	7.2	NE	2	10	SK	c	8	-
臺東 Taiō	61.9	18.8	-	1	8	SK	c	-	-	水戸 Mito	57.2	1.6	-	1	1	KC	b	-	-
臺南 Tainan	61.8	16.8	N	2	10	SK	c	-	-	金山 Kanayama	-	-	-	-	-	-	-	-	-
澎湖 Hoko	62.2	18.2	NE	3	10	SK	c	-	-	石巻 Isinomaki	57.0	7.4	S	2	10	SK	c	-	-
臺北 Taihoku	63.4	12.3	-	1	10	KC	c	-	-	水戸 Midusawa	56.8	5.1	SSW	3	10	SK	c	1	2
石垣 Isigakizima	62.6	16.6	-	1	8	KC	c	-	-	盛岡 Morioka	56.1	5.0	S	5	10	S	c	-	-
那覇 Naha	62.0	16.2	S	3	1	KC	b	-	-	高古 Miyako	55.6	3.0	-	1	1	SK	b	-	-
名瀧 Naze	61.4	12.7	SSE	3	0	K	b	-	-	青森 Aomori	54.2	6.0	SW	3	10	N	r	-	-
鹿兒島 Kagosima	59.6	11.7	W	2	10	SK	c	-	-	函館 Hakodate	53.8	4.1	SSE	2	10	N	r	5	-
高崎 Miyazaki	59.2	12.0	WSW	7	10	C	h	-	-	釧路 Kuroi	52.5	4.0	S	7	10	C	h	-	-
熊本 Kumamoto	59.2	9.2	WNW	7	10	N	r	6	-	札幌 Sapporo	53.4	2.7	ESE	4	10	SK	c	7	-
足摺 Asizuri	58.7	13.9	W	4	0	KC	bc	-	-	札幌 Haboro	52.8	2.2	S	3	10	S	c	6	-
高知 Kōchi	58.0	6.3	-	1	0	-	-	-	-	旭川 Asahigawa	53.2	3.1	SSW	2	10	S	c	3	-
室戸 Muroto	57.1	12.4	WNW	10	0	-	-	-	-	浦河 Urakawa	55.5	2.7	W	2	10	SK	c	9	-
和歌山 Wakayama	56.9	9.9	WSW	2	0	SK	b	-	-	帯広 Obihiro	53.9	-0.4	SE	2	9	CK	c	34	-
和歌山 Wakayama	56.5	9.8	-	1	0	-	-	-	-	網走 Aburahi	52.7	0.9	-	1	4	SK	bc	2	-
潮郡 Siomisaki	56.6	14.8	W	13	8	SK	c	27	-	釧路 Kuroi	54.5	0.2	S	2	9	SK	c	47	-
大分 Oita	58.4	11.0	WSW	5	10	N	r	2	-	根室 Nemuro	53.9	1.4	SW	4	1	SK	b	17	-
松山 Matuyama	57.4	11.2	SW	5	7	CS	h	-	-	釧路 Kuroi	53.9	1.4	SW	4	1	SK	b	17	-
多度津 Tadotsu	56.7	10.4	WSW	7	0	-	-	-	-	大館 Otomari	51.8	-1.0	NE	3	10	N	s	11	-
廣島 Hiroshima	57.0	9.6	W	3	10	N	c	-	-	秋田 Akita	59.4	-2.9	NNE	6	10	N	s	6	-
岡山 Okayama	56.5	10.3	WSW	3	6	CS	bc	-	-	釜山 Busan	55.9	7.3	W	4	10	SC	c	3	-
神戸 Kobe	55.8	11.2	NW	5	0	SK	b	-	-	濟州島 Saisyūto	58.5	7.1	WNW	9	9	N	r	-	-
大阪 Osaka	56.4	10.3	WSW	3	3	SK	bc	-	-	本浦 Moppo	58.0	5.6	NW	8	10	SK	c	5	-
京都 Kyoto	56.4	9.2	WSW	4	4	SK	bc	1	-	仁川 Zinsen	55.4	3.2	WNW	6	10	SK	c	-	-
京本 Yagi	58.0	10.2	W	4	3	SK	bc	-	-	江陵 Koryo	53.1	6.3	W	5	1	SK	b	-	-
富江 Tomie	58.5	11.8	W	6	9	N	h	-	-	元山 Gensan	52.8	5.7	WSW	5	10	SK	c	-	-
長崎 Nagasaki	58.6	11.5	WSW	11	10	N	r	-	-	咸興 Zyosin	75.9?	2.4	-	0	10	N	c	-	-
佐賀 Saga	58.3	8.9	WSW	7	10	N	r	5	-	雄基 Yūki	52.0	2.1	WSW	2	10	SK	c	-	-
福岡 Fukuoka	57.5	9.0	WSW	6	10	SK	c	2	-	中江津 Tyukōtin	52.7	0.8	WSW	3	10	N	s	1	-
藤原 Fuhara	57.0	8.8	NW	4	3	C	bc	2	-	龍岩津 Ryūganpo	55.7	1.9	NW	3	10	SK	c	-	-
下関 Shimōseki	57.6	7.4	SW	8	10	SK	c	2	-	大連 Dairen	59.2	4.1	NW	8	2	C	b	-	
下田 Hamada	56.7	5.8	SSW	10	10	N	c	35	-	營口 Yinkow	58.0	1.2	WNW	4	3	KC	bc	1	-
境 Sakai	56.5	5.4	W	8	10	N	r	41	-	奉天 Mukden	57.0	0.6	NNW	3	10	SK	c	1	-
宮津 Miyadu	55.4	6.4	SSW	2	2	CS	b	6	-	長春 Changchun	55.3	-2.4	-	1	10	SK	c	-	
津 Tu	56.5	4.3	-	1	10	N	r	-	-	天津 Tientsin	63.3	3.0	NNW	8	0	-	b	-	
岐阜 Gifu	56.0	6.4	SW	2	7	SK	bc	-	-	青島 Tsingtau	62.3	2.9	NW	6	0	-	b	-	
岐阜 Gifu	56.3	6.4	S	2	2	SK	b	-	-	上海 Shanghai	64.6	6.6	NW	2	10	SC	c	-	
名古屋 Nagoya	57.3	8.7	NE	3	10	SK	c	-	-	大東島 Ōagarizima	60.4	23.9	E	6	4	K	bc	2	-
長津島 Nagatsubo	57.7	13.4	SSW	9	10	KN	c	1	-	台北 Taipei	57.3	26.7	NNE	5	8	K	c	-	
沼津 Numadu	57.7	7.0	NE	2	10	SK	c	-	-	船名	東經	北緯	氣壓	風向	風力	天氣			
東京 Tokyo	57.1	8.0	-	1	6	CK	bc	-	-	SHIP.	Long.	Lat.	Pressure	Dir.	Force	Temp.	Weather.		
鹿谷 Kumagaya	57.3	1.3	-	1	0	CK	b	1	-	Santyō	m.	135	33	55.9	WSW	3	bc		
飯沼 Iinuma	58.0	13.1	SW	15	10	N	c	-	-	Taityū	m.	131	31	57.7	WNW	4	c		
飯子 Tyōsi	57.2	12.4	SSW	6	8	C	c	-	-	Mizuho	m.	127	31	58.4	WNW	5	c		
八丈島 Hatidoyozima	59.7	16.3	WNW	7	10	KN	c	-	-	26thKyōdō	m.	123	37	51.6	NW	5	c		
父島 Tōzima	62.7	13.9	-	1	7	KC	bc	9	-	Siragi	m.	129	35	54.4	W	5	c		
筑波山 Takubasan	57.5	3.7	SW	4	2	C	b	-	-	5thUn'yō	m.	138	34	54.4	NE	2	c		
赤松 Takayama	56.9	3.0	-	0	10	N	r	4	-	Tokuzyu	m.	130	35	54.1	W	7	c		
麻田 Iida	57.1	3.3	-	0	10	SK	c	-	-	Tainan	m.	130	30	62.8	WSW	5	c		
松本 Matsumoto	56.0	2.0	WSW	2	7	N	bc	-	-	Rakuyō	m.	143	35	59.5	SW	4	c		
長野 Nagano	58.2	1.4	-	1	1	SC	b	-	-	Nippon	m.	156	38	64.5	SE	6	r		
甲府 Kōfu	57.1	2.6	N	3	0	SK	b	-	-	NYK.Tokiwa	m.	119	39	60.7	NW	3	bc		
前橋 Maebashi	59.0	-1.7	-	0	0	-	-	-	-	觀測所	時刻	氣壓	風向	風力	雲量	天氣			
足尾 Asio	57.3	0.4	-	0	0	-	-	-	-	STATIONS	Time	Air Pressure	Wind Dir.	Air Temp.	Weather.				
宇都宮 Utsunomiya	57.3	0.9	-	0	0	-	-	-	-	Hongkong	17	62.9	SE	1	20	overcast			
鹿島 Hukusima	57.3	0.9	-	0	0	-	-	-	-	Manila	15	57.8	SW	2	32	fair			
鹿島 Hukusima	57.6	6.7	E	2	9	SK	c	1	-	Appari	15	58.7	NE	4	29	fair			
伊吹山 Ibukisan	55.3	7.6	-	1	10	N	r	5	-	Legaspi	15	57.8	NE	2	29	fair			
福井 Fukui	55.0	6.6	-	1	9	N	c	10	-	Hilo	15	56.9	NE	5	32	fair			
金澤 Kanazawa	54.6	8.3	SW	3	10	N	r	7	-	Surigao	15	57.5	ENE	4	30	fair			
福島 Fukushima	55.7	6.3	S	2	10	N	c	5	-	Yap	15	57.2	ENE	4	-	fair			
伏木 Husiki	56.4	4.4	-	1	8	SC	c	1	-	Guam	15	57.2	E	4	-	overcast			
新潟 Niigata	56.5	6.5	SSE	2	10	N	c	-	-	Basco	15	60.2	SE	4	26	fog			
相模 Aikawa	55.1	8.8	SSE	4	10	N	r	1	-	Wladiwostock	7	50.6	N	4	-	-			
										Harbin	7	54.8	N	2	-	-			
										Olga	7	54.3	NE	5	-	-			
										Khabarovsk	7	58.2	NE	4	-	-			
										Nikolaievsk	7	65.6	E	2	-	-			
										Blagovestchensk	7	60.2	NW	3	-	-			
										Mur-Amurskii	7	53.5	NE	2	-	-			
										Arkharu	7	59.5	NE	3	-	-			
										Irkutsk	7	69.1	SE	4	-	-			
										Minusinsk	7	66.5	SW	1	-	-			
										Werkhne-Udinsk	7	74.1	SE	1	-	-			
										Petropavlovsk	7	68.1	NW	5	-	-			
										Wladiwostock	13	50.7	N	4	-	-			
										Nikolaievsk	13	63.5	E	5	-	-			
										Harbin	13	53.9	NE	4	-	-			
										Kur-Amurskii	13	51.6	NE	2	-	-			

天氣圖
WEATHER CHART.

THE CENTRAL METEOROLOGICAL OBSERVATORY OF JAPAN, TOKYO.



等壓線 Isobaric line
等溫線 Isothermal line
不連續線 Line of discontinuity

快晴 Clear
晴 Fair
雲 Cloudy
雨 Rain

雪 Snow
霧 Fog
雷雨 Thunder storm
濃霧 Thick haze

軟風 Light Wind 2-4 m.p.s.
和風 Moderate Wind 4-6 m.p.s.
疾風 Strong Wind 6-10 m.p.s.
強風 Gale 10-15 m.p.s.

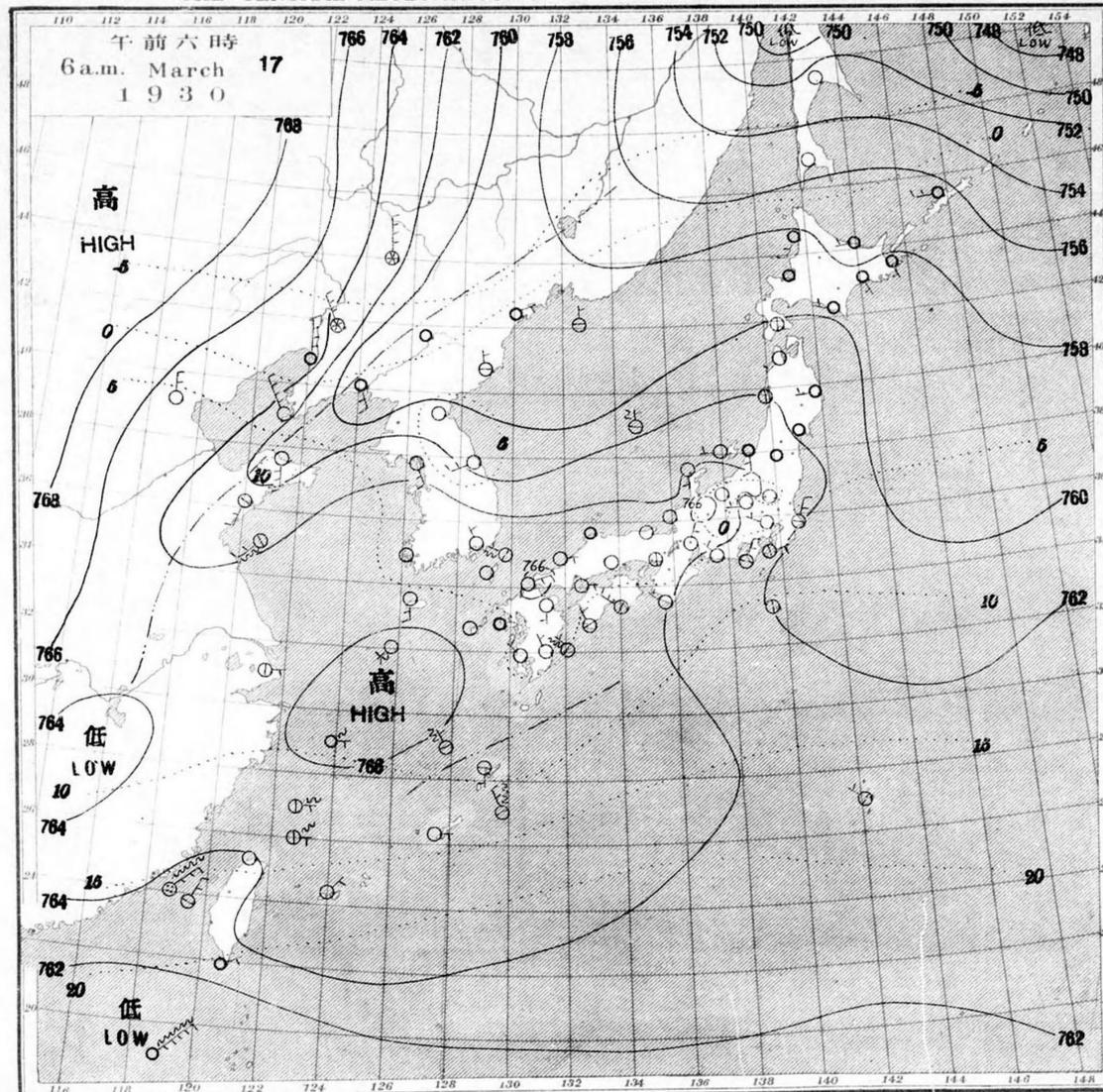
烈風 Strong Gale 15-20 m.p.s.
颶風 Hurricane 20-25 m.p.s.
暴風 25-30 m.p.s.
暴風 30-40 m.p.s.

波の模様 Sea Disturbance; 無記號海面平滑 No symbol means dead calm; 海面穏和 Smooth sea; 浪少 Slight swell; 浪可 Moderate swell; 浪高 High swell; 浪甚高 Very high swell; 怒濤 Phenomenal swell; 方向の示す通り Direction shows in which swell or roller comes.

明治廿七年三月十七日第三種郵便物認可
昭和五年三月十八日發行
發行人 發行所
東京市麹町區竹下町三番地
中央氣象臺
東京市神田區西小川町一丁目四番地
印刷販賣者 清華堂
山田忠義 定價郵稅共計金五錢
電話九段一八四四番

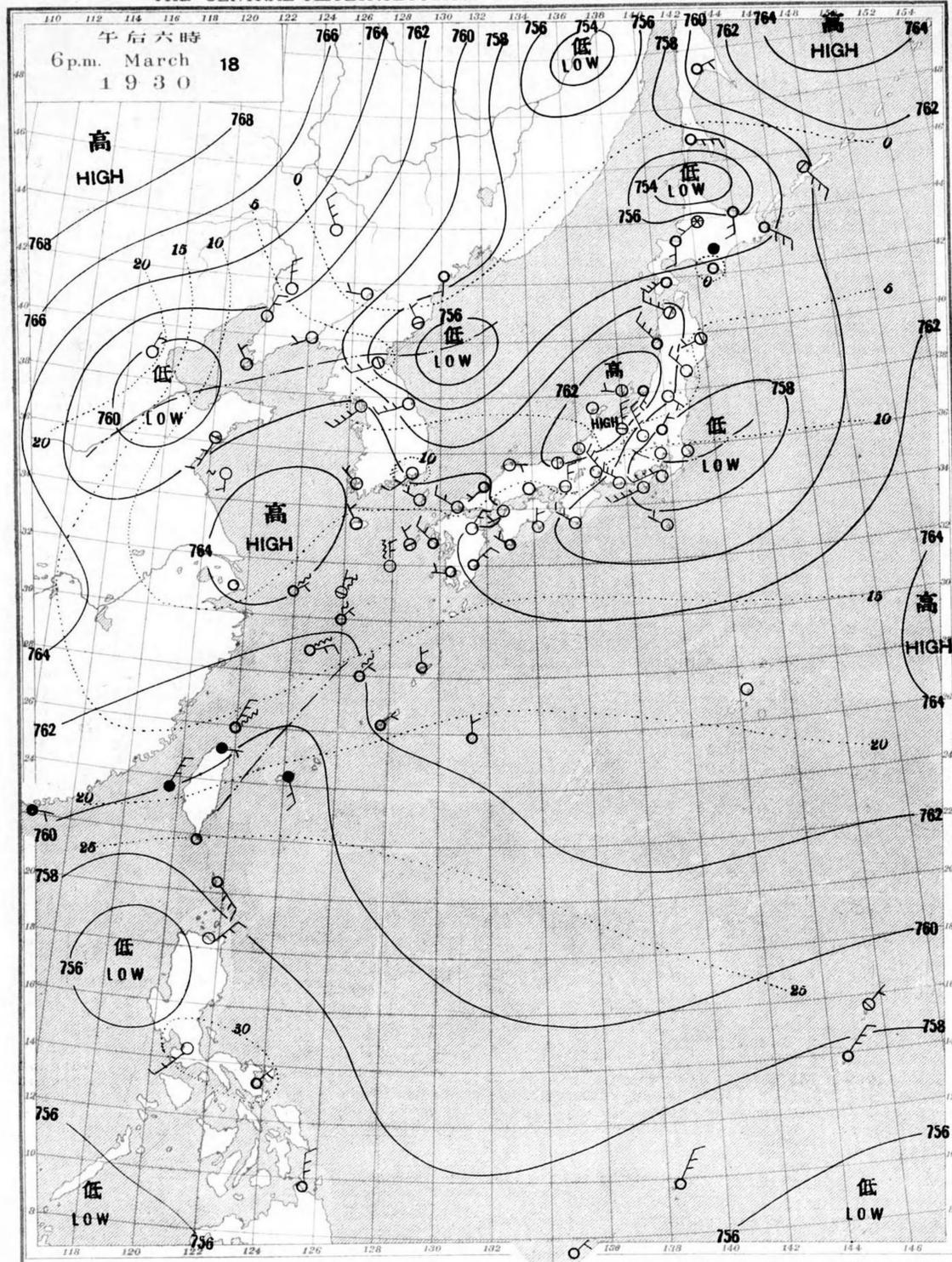
天氣圖
WEATHER CHART.

THE CENTRAL METEOROLOGICAL OBSERVATORY OF JAPAN, TOKYO.



天氣圖第 七 六 號	天氣豫報 第一區 南乃至東ノ風 晴後曇 第二區 北乃至東ノ風 天氣悪カレ 第三區 全 晴後曇 第四區 全 全 第五區 全 全 第六區 南乃至西ノ風 晴後曇 第七區 北乃至東ノ風 晴 第八區 全 全 第九區 南乃至東ノ風 曇	WEATHER FORECASTS IS-E fair, cloudy later II-N-E changeable III-N-E fair, cloudy later IV-N-E fair, cloudy later V-N-E fair, cloudy later VI-S-W fair, cloudy at places VII-N-E fair VIII-N-E fair IX-S-E cloudy	東京區域圖
	天氣概況 低氣壓ハオホクツ海方面ニテ高氣壓ハ支那北部ヲ掩ヒ西比利亞沿岸州カラ南西ニ伸ビテ本連統線ハ朝鮮北部 山東半島ヲ過リ揚子江中流ニハ低氣壓ハ即チアリタス 天氣ハ日本ハ一般ニ晴レ只北海道北部ガケガ曇リ 溫度ハ略々平年並ニナリタス	東京豫報 TOKYO. 今晚ハ北西ノ風弱ク天氣ハ良ク一時俄雨ガアルカモ知ラズ 明日ハ北ノ風 晴後曇 一時俄雨ガアルカモ知ラズ	

天氣圖
WEATHER CHART.
THE CENTRAL METEOROLOGICAL OBSERVATORY OF JAPAN, TOKYO.



等壓線 Isobaric line
等溫線 Isothermal line
不連續線 Discontinuity

○ 快晴 Clear
⊙ 晴 Fair
☁ 雲 Cloudy
● 雨 Rain
⊖ 濃霧 Thick haze

⊙ 雪 Snow
☁ 霧 Fog
⚡ 雷雨 Thunder storm
⊖ 濃霧 Thick haze

○ 軟風 Light Wind 2-4 m.p.s.
⊙ 和風 Moderate Wind 4-6 m.p.s.
⊙ 疾風 Strong Wind 6-10 m.p.s.
⊙ 強風 Gale 10-15 m.p.s.

⊙ 烈風 Strong Gale 15-20 m.p.s.
⊙ 颶風 Hurricane 20-25 m.p.s.
⊙ 颶風 Hurricane 25-30 m.p.s.
⊙ 颶風 Hurricane 30-40 m.p.s.

波ノ模様 Sea Disturbance; 無記號海面平滑 No symbol means lead calm; 海面穏和 Smooth; 浪少 Slight swell; 浪可 Moderate swell; 浪高 Rough; 浪甚高 Very high; 暴風 Phenomenal; 方向ノ矢ノ波ノ来方 Direction shows in which swell or roller comes.

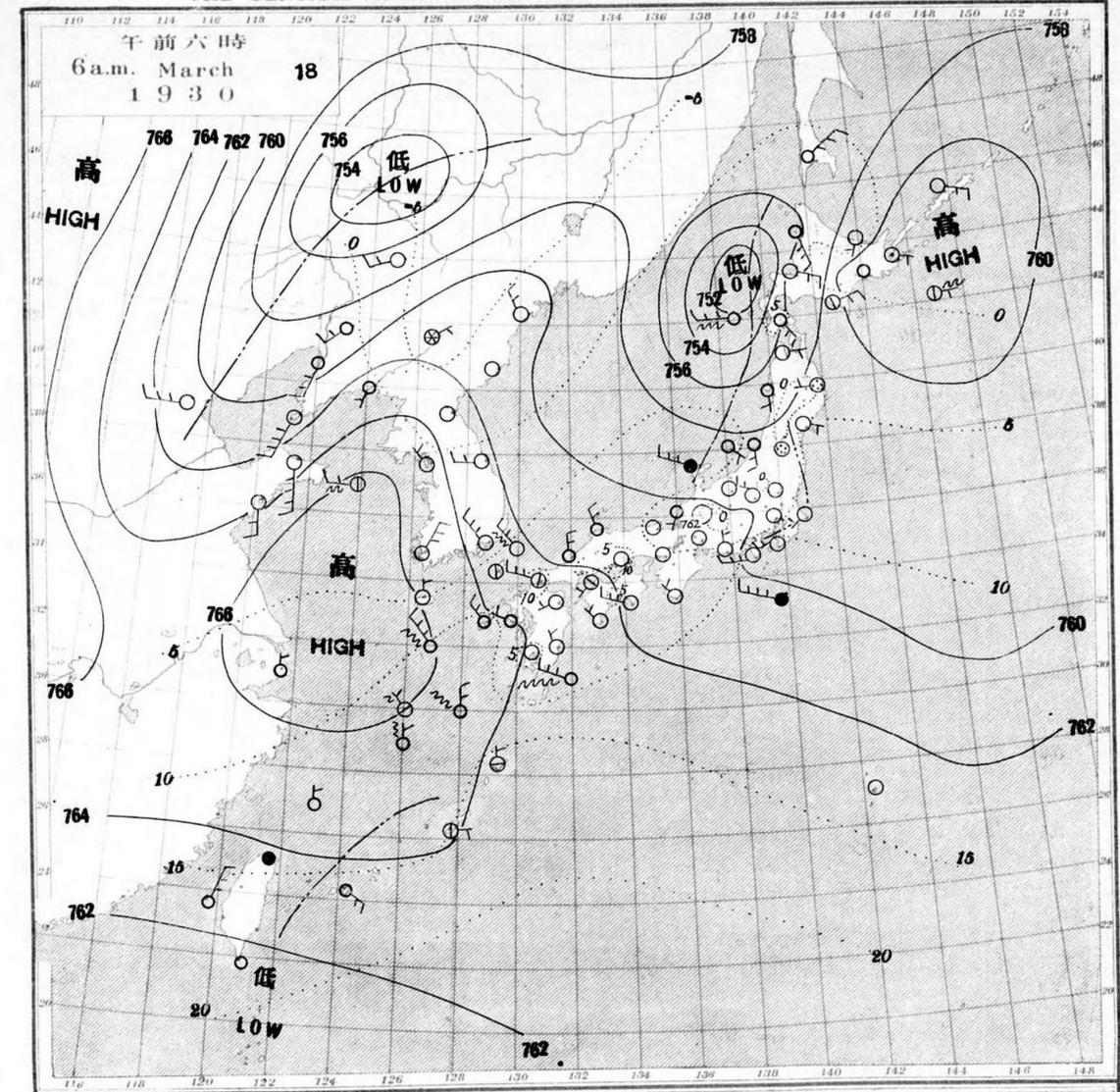
明治廿七年三月七日第三種郵便物認可
昭和五年三月十九日發行

發行人 發行所
東京市麹町區竹平町藤番地

中央氣象臺

東京市麹町區西小川町一丁目四番地 電話九段一八四四番
印刷販賣者清華堂 山田忠義 定價郵稅共壹拾金五錢

天氣圖
WEATHER CHART.
THE CENTRAL METEOROLOGICAL OBSERVATORY OF JAPAN, TOKYO.



天氣豫報		WEATHER FORECASTS	
第一區 南ノ至東ノ風 曇	第二區 北ノ至東ノ風 全	第三區 全 全	第四區 全 全
第五區 全 晴後曇	第六區 南ノ至西ノ風 曇少雨	第七區 北ノ至東ノ風 晴	第八區 南ノ至東ノ風 天氣惡ナル
第九區 南ノ至西ノ風 雨後天氣良ナル			
天氣概況		東京豫報 TOKYO.	
低氣壓ハ松花江中流ト北海道ノ海上トアツテ其ノ東北東ニ進ミ高氣壓ハ支那黃海ト北海道ノ東ヲ掩ヒ次第ニ東ニ動ケ居ラス。是等ノシテ日本ノ天氣ハ一般ニ良シ只裏日本ヲケハ曇リカ多ク馬聚雨ノ所アリマス。溫度ハ一般ニ平年ヨリ稍高トナリ居ラス。		今晚ハ風弱ク晴時ノ曇。明日ハ北風晴後曇一時小雨カアルコト知レル。	

參月拾七日午前六時各地觀測表
OBSERVATIONS at 6a.m. (135° M.S.T.) March 17 1930

測候所	氣壓	氣溫	風向	風速	雲量	雲形	天氣	雨量	測候所	氣壓	氣溫	風向	風速	雲量	雲形	天氣	雨量
STATIONS	Air Press. mm. 760*	Air Temp. °C	Wind Direc.	Vel. m/s	Clouds Amt.	Form	Weather	Precip. mm. (1)	STATIONS	Air Press. mm. 760*	Air Temp. °C	Wind Direc.	Vel. m/s	Clouds Amt.	Form	Weather	Precip. mm. (1)
パラオ Palau	68.8	24.4	NNE	2	3	CS	bc	-	山形 Yamagata	62.4	4.5	S	3	10	SK	c	2
恒春 Kōsyun	63.1	20.2	ENE	3	10	SK	c	-	秋田 Akita	62.0	2.8	-	1	3	SK	bc	4
臺南 Taiñō	64.3	17.9	NNW	3	10	SK	c	-	水戸 Mito	63.0	0.8	-	1	0	K	b	2
臺南 Tainan	63.1	16.1	NNE	2	0	-	b	-	金山 Kanayama	61.9	4.0	-	1	9	SK	c	-
澎湖 Hōko	63.6	17.4	NNE	5	7	SC	b	-	石巻 Isinomaki	61.4	1.8	-	1	10	S	c	-
臺北 Taihoku	63.9	13.2	-	0	0	-	b	-	水津 Midusawa	61.2	2.8	SSE	2	10	SK	c	1
石垣 Isigakizima	65.7	15.3	NE	3	0	SK	b	-	盛岡 Morioka	60.8	1.1	W	2	8	SK	c	-
那覇 Naha	65.7	12.0	E	2	0	-	b	-	宮古 Miyako	61.2	1.7	SW	2	2	SK	b	-
名瀬 Naze	65.4	9.5	S	2	6	SK	bc	-	青森 Amori	59.8	0.8	-	0	3	KC	bc	-
鹿兒島 Kagosima	65.5	3.2	NW	2	0	K	b	-	南那 Hakedate	59.1	3.0	SSE	4	0	-	b	1
宮崎 Miyazaki	65.0	3.0	NNW	2	0	SK	b	-	鹿兒島 Kagosima	58.6	1.8	-	1	8	SK	c	-
熊本 Kumamoto	65.9	2.6	ENE	2	4	0	bc	-	札幌 Sapporo	58.1	2.5	SSW	4	10	KC	c	-
足摺 Asizuri	65.0	6.5	NNW	3	4	C	bc	-	札幌 Haboro	58.3	1.1	-	1	10	N	c	-
高知 Kōchi	65.4	2.6	WSW	2	0	K	b	-	旭川 Asahigawa	59.9	1.4	WNW	2	10	SK	c	-
室戸 Muroto	64.5	6.5	NW	4	3	C	bc	-	浦河 Urakawa	58.7	3.0	N	3	4	SK	bc	-
徳島 Tokushima	65.2	6.5	WNW	4	0	-	b	-	帯広 Obihiro	57.8	2.2	W	2	10	S	c	-
和歌山 Wakayama	64.8	3.9	NE	2	1	CS	b	-	網走 Abasiri	58.5	0.4	SSE	2	10	SK	c	-
潮郡 Siomisaki	64.1	6.2	NW	2	0	SK	b	-	釧路 Kusiro	58.2	2.6	SSW	2	10	SK	c	1
大分 Ōita	65.9	1.2	S	2	0	-	b	-	根室 Nemuro	57.4	1.1	W	5	10	N	c	1
松山 Matuyama	65.4	2.8	E	2	0	SK	b	-	紗那 Syana	55.3	-0.4	-	1	0	-	b	-
多度津 Tadotsu	65.0	2.5	SE	2	0	K	b	-	大館 Ootomari	53.2	-6.1	-	1	0	-	b	7
廣島 Hiroshima	65.6	1.6	-	1	0	C	b	-	釧路 Sikka	64.5	3.4	NNW	2	0	CS	b	-
岡山 Okayama	65.2	2.0	-	1	0	-	b	-	釜山 Husan	65.5	5.5	S	4	0	CS	b	-
神戸 Kobe	64.9	4.2	-	1	0	CS	b	5	濟州島 Saisyūto	65.5	4.0	-	1	0	-	b	-
大阪 Ōsaka	65.0	3.0	-	1	6	CS	bc	-	本浦 Moppo	63.8	2.3	SSE	4	0	-	b	-
京都 Kyoto	65.1	0.8	-	1	0	-	b	-	仁川 Zinsen	61.9	8.0	WSW	5	0	SK	b	-
八木 Yagi	65.3	1.3	-	0	0	SK	b	-	江陵 Koryō	60.3	6.0	-	1	2	SC	b	-
富江 Tomie	65.8	6.5	-	1	1	SK	b	-	元山 Gensan	59.1	3.3	N	2	7	N	bc	-
長崎 Nagasaki	65.5	7.2	-	1	9	SK	c	-	咸津 Zyōsin	58.2	3.4	ENE	2	9	N	c	-
佐賀 Saga	65.2	2.9	-	0	1	SK	b	-	雄基 Yūki	57.1	-2.3	-	0	10	SC	c	-
福岡 Fukuoka	64.9	3.2	S	3	1	SK	b	-	中江津 Tyūkōtin	59.7	3.5	SSE	4	10	SK	c	-
藤原 Fuhara	64.9	2.1	-	1	2	SC	b	-	龍宮 Ryūganpo	62.8	1.0	NNW	11	0	KC	b	-
下関 Simono-seki	66.1	5.1	ENE	4	2	SK	b	-	大連 Dairen	64.6	-2.6	N	10	10	N	c	1
濱田 Hamada	64.7	2.9	E	2	1	CS	b	-	營口 Yinkow	63.3	-3.2	NNW	7	10	N	s	1
境 Sakai	64.8	2.6	-	0	10	SK	c	5	奉天 Mukden	62.1	-6.6	N	12	10	N	s	-
宮津 Miyadu	64.3	1.6	-	0	0	SK	b	2	長春 Changchun	64.4	6.6	N	5	0	-	b	-
津 Tsu	64.2	4.1	W	3	0	SK	b	-	天津 Tientsin	62.5	6.7	SSW	5	4	CS	bc	-
岐阜 Gifu	64.0	2.0	-	1	1	SK	b	-	青島 Tsingtau	64.5	7.2	E	2	6	SC	bc	-
名古屋 Nagoya	64.1	3.0	NNE	4	0	SK	b	-	上海 Shanghai	61.4	4.7	N	2	9	N	c	-
浜松 Hamamatu	63.2	5.5	NW	2	0	-	b	-	大東島 Ōogarizima	66.0	-	-	0	0	SK	f	-
長津島 Nagaturo	62.6	8.8	NNE	5	3	SK	bc	-	サパン Sapan	60.9	22.5	ENE	3	0	K	b	-
沼津 Numadu	62.9	6.2	-	1	10	SK	c	-	ポナペ Ponape	58.1	26.3	NE	3	9	SK	c	-
横浜 Yokohama	63.0	5.6	NNW	3	3	SK	bc	-	船名	東經	北緯	氣壓	風向	風力	天氣		
東京 Tōkyō	62.9	4.0	WNW	2	1	SK	b	4	SHIP.	E Long.	N Lat.	Air Pressure 700*	Wind (3) Direc.	Force	Weather.		
東京 Kōyō	63.2	4.6	WNW	3	0	SK	b	-	Samarang	m.	130	27	65.8	NNW	3	bc	
東京 Kōyō	62.6	7.1	ENE	2	3	SK	bc	-	Harbin	m.	123	38	59.5	SW	4	c	
鎌子 Tyōsi	62.0	9.5	NNE	4	4	SK	bc	1	Haguro	m.	138	35	61.2	NW	3	bc	
八丈島 Hatidzoyzima	61.9	10.2	-	1	3	K	bc	1	Ayana	m.	132	32	62.0	NW	2	bc	
父島 Titizima	63.3	17.5	NW	3	7	SK	bc	-	Rangoon	m.	128	29	63.3	NNW	2	bc	
諏訪島 Takubasan	63.8	0.4	-	1	0	KC	b	-	Siragi	m.	129	35	62.2	W	1	b	
高山 Takayama	66.5	-2.8	-	1	10	S	f	1	Amakusa	m.	133	42	54.4	N	2	bc	
飯田 Iida	64.8	-2.0	-	0	0	-	b	-	Hamburg	m.	135	39	60.5	N	2	bc	
松本 Matsumoto	65.5	-1.0	-	0	8	SK	c	-	Buenos Aires	m.	170	45	76.0	ENE	2	c	
長野 Nagano	65.2	-2.0	-	1	0	-	b	-	Kōyasan	m.	126	32	64.5	SW	1	b	
甲府 Kōfu	64.4	0.2	-	0	0	SK	b	-	Mansyū	kan	136	32	62.1	NW	3	bc	
前橋 Maebasi	63.5	2.7	W	3	0	SK	b	-	観測所	時刻	氣壓	風向	風力	氣温	天氣		
足尾 Asio	64.4	-2.9	-	0	0	-	b	-	STATIONS	Time	Air Pressure 700*	Wind (3) Direc.	Force	Air Temp.	Weather.		
宇都宮 Utsunomiya	62.9	-0.3	-	1	0	-	b	1	Hongkong	11	62.9	E	4	18	overcast		
福島 Fukuima	63.0	0.0	-	1	0	K	b	-	Manila	7	59.9	E	1	23	fair		
鹿沼 Hikone	64.4	3.8	-	1	10	SK	c	1	Appari	7	61.1	-	0	23	overcast		
伊吹山 Iukisan	65.1	-3.2	NNW	6	10	S	f	2	Legaspi	7	59.3	-	0	24	fair		
福井 Fukui	64.5	2.0	-	1	0	SK	b	10	Hilo	7	59.3	NNE	4	24	fair		
金澤 Kanazawa	64.0	2.2	ESE	3	2	SK	b	3	Surigao	7	59.3	SW	2	30	rain		
福島 Wazima	64.0	0.5	S	3	0	K	b	4	Yap	7	58.7	ENE	4	-	overcast		
伏木 Husiki	64.5	2.2	SW	3	0	K	b	3	Guam	7	59.0	E	2	-	fair		
高田 Takata	64.6	0.2	-	1	0	SK	b	12	Basco	7	62.3	E	2	22	overcast		
新潟 Niigata	63.6	4.1	S	5	10	N	c	3	観測所	時刻	氣壓	風向	風力	氣温	天氣		
相模 Aikawa	63.2	6.9	W	3	1	K	b	2	STATIONS	Time	Air Pressure 700*	Wind (3) Direc.	Force	Air Temp.	Weather.		
									Hongkong	11	62.9	E	4	18	overcast		
									Manila	7	59.9	E	1	23	fair		
									Appari	7	61.1	-	0	23	overcast		
									Legaspi	7	59.3	-	0	24	fair		
									Hilo	7	59.3	NNE	4	24	fair		
									Surigao	7	59.3	SW	2	30	rain		
									Yap	7	58.7	ENE	4	-	overcast		
									Guam	7	59.0	E	2	-	fair		
									Basco	7	62.3	E	2	22	overcast		

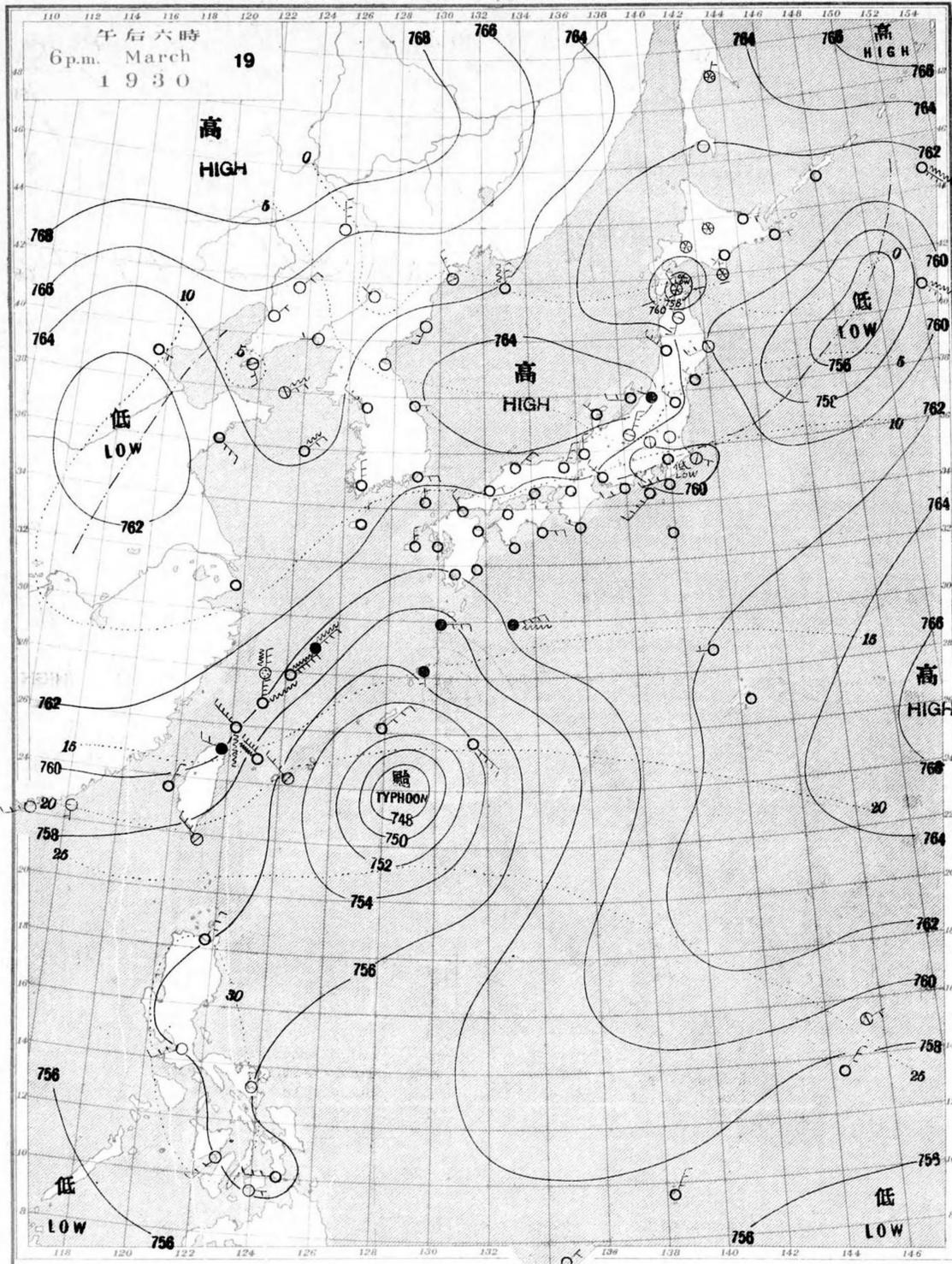
天氣 Weather 晴 Clear 晴 Fair 雲 Cloudy 雨 Rain 雪 Snow 霧 Fog 雷雨 Thunderstorm 濃霧 Thick haze
記號 Notation b bc c r s f

參月拾六日午後六時各地觀測表
OBSERVATIONS at 6p.m. (135° M.S.T.) March 16 1930

測候所	氣壓	氣溫	風向	風速	雲量	雲形	天氣	雨量	測候所	氣壓	氣溫	風向	風速	雲量	雲形	天氣	雨量
STATIONS	Air Press. mm. 760*	Air Temp. °C	Wind Direc.	Vel. m/s	Clouds Amt.	Form	Weather	Precip. mm. (2)	STATIONS	Air Press. mm. 760*	Air Temp. °C	Wind Direc.	Vel. m/s	Clouds Amt.	Form	Weather	Precip. mm. (2)
パラオ Palau	58.1	27.2	E	2	10	C	c	-	仁川 Zinsen	63.5	5.9	WSW	9	0	-	b	-
恒春 Kōsyun	62.6	23.2	ENE	6	0	S	b	-	江陵 Koryō	61.6	11.4	W	5	0	SK	b	-
澎湖 Hōko	63.1	19.7	NNE	8	0	SK	b	-	元山 Gensan	60.6	11.7	WSW	3	0	-	b	-
臺北 Taihoku	64.2	20.8	E	7	0	SK	b	-	咸津 Zyōsin	58.5	11.6	SSW	8	0	-	b	-
石垣 Isigakizima	64.9	18.7															

天氣圖
WEATHER CHART.

THE CENTRAL METEOROLOGICAL OBSERVATORY OF JAPAN. TOKYO.



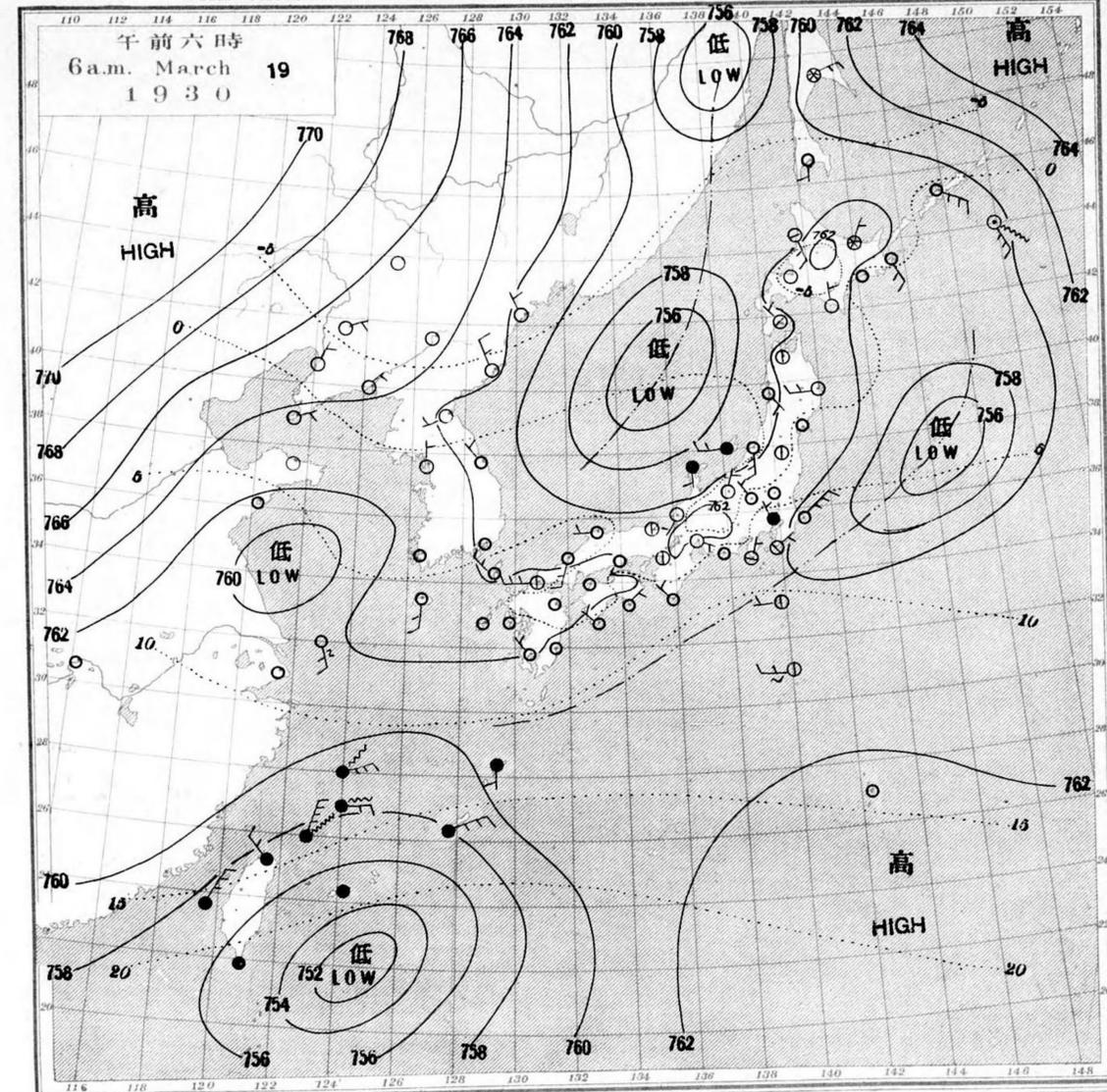
等壓線 Isobaric line	快晴 Clear	雪 Snow	軟風 Light Wind 2-4 m.p.s.	烈風 Strong Gale 29-35 m.p.s.	颶風 Hurricane 40 >
等溫線 Isothermal line	晴 Fair	霧 Fog	和風 Moderate Wind 4-6	疾風 Strong Wind 6-10	強風 Gale 10-15
不連續線 Line of discontinuity	曇 Cloudy	雷雨 Thunder storm	強風 Strong Wind 15-20	強風 Strong Wind 20-25	強風 Strong Wind 25-29
	雨 Rain	濃霧 Fog	強風 Strong Wind 25-29	強風 Strong Wind 29-35	強風 Strong Wind 35-40
		濃霧 Fog	強風 Strong Wind 35-40	強風 Strong Wind 40 >	

波模樣 Sea Disturbance: 無記号海面平滑 No symbol means sea calm; 海面穏方 Smooth; 海面波少 Small; 海面波多 Moderate; 浪高 Rough; 浪甚高 Very high; 暴瀾 Phenomenal; 方向ウネリ又波浪の来方 Direction shows in which swell or roller comes.

明治廿七年三月七日第三種郵便物認可
昭和五年三月二十日發行
東京市神田區竹竿町藤澤地
東京市神田區西小川町一丁目四番地 電話九段一八四四番
印刷販賣者清華堂 山田忠義 定價郵便共壹枚金五錢

天氣圖
WEATHER CHART.

THE CENTRAL METEOROLOGICAL OBSERVATORY OF JAPAN. TOKYO.



天氣圖第 七 八 號

天氣豫報		WEATHER FORECASTS	
第一區南乃至東風 風雨強	風雨強	I S-E stormy	
第二區北乃至東風 天氣悪クナル	天氣悪クナル	II N-E changeable	
第三區全 曇少雨	曇少雨	III N-E cloudy with some rain	
第四區全 曇	曇	IV N-E cloudy with some rain	
第五區全 曇	曇	V N-E cloudy with some rain	
第六區南乃至西風 全 曇	全 曇	VI S-W cloudy with some rain	
第七區北乃至東風 晴後曇	晴後曇	VII N-E fair, cloudy later	
第八區全 曇少雨	曇少雨	VIII N-E cloudy with some rain	
第九區南乃至東風 天氣悪クナル	天氣悪クナル	IX S-E changeable	

東京豫報 TOKYO.
今晚北風弱、曇天氣次第要方=向ス
明日北東風、曇リ勝テ小雨アリ。
暴風警報
第一區風雨強クハ、十九日午前九時五分警戒ス。

天氣概況
低氣壓ハ樺太北部日本海中部、鹿島、難沖、支那
黄海及琉球、南、洋上等ニアリ、何レモ東北東ニ進
ニテ、高氣壓ハ相支ラズ、北支那ヲ掩ヒ表日
本近海、日本海中部ニハ不連續線ガアリ、内地
ノ天氣ハ一般ニ崩レ、カタテ、南ニシテ、所
ノ北陸道、關東、一部ニハ驟雨ガアリ、北海
道西部、奥羽地方ハ晴レ、其他ハ薄曇リトナラズ
リ、朝鮮ハ晴レ、琉球、台湾ハ概テ雨トナ
ラズ、温度ハ略シ平年並ニテス。

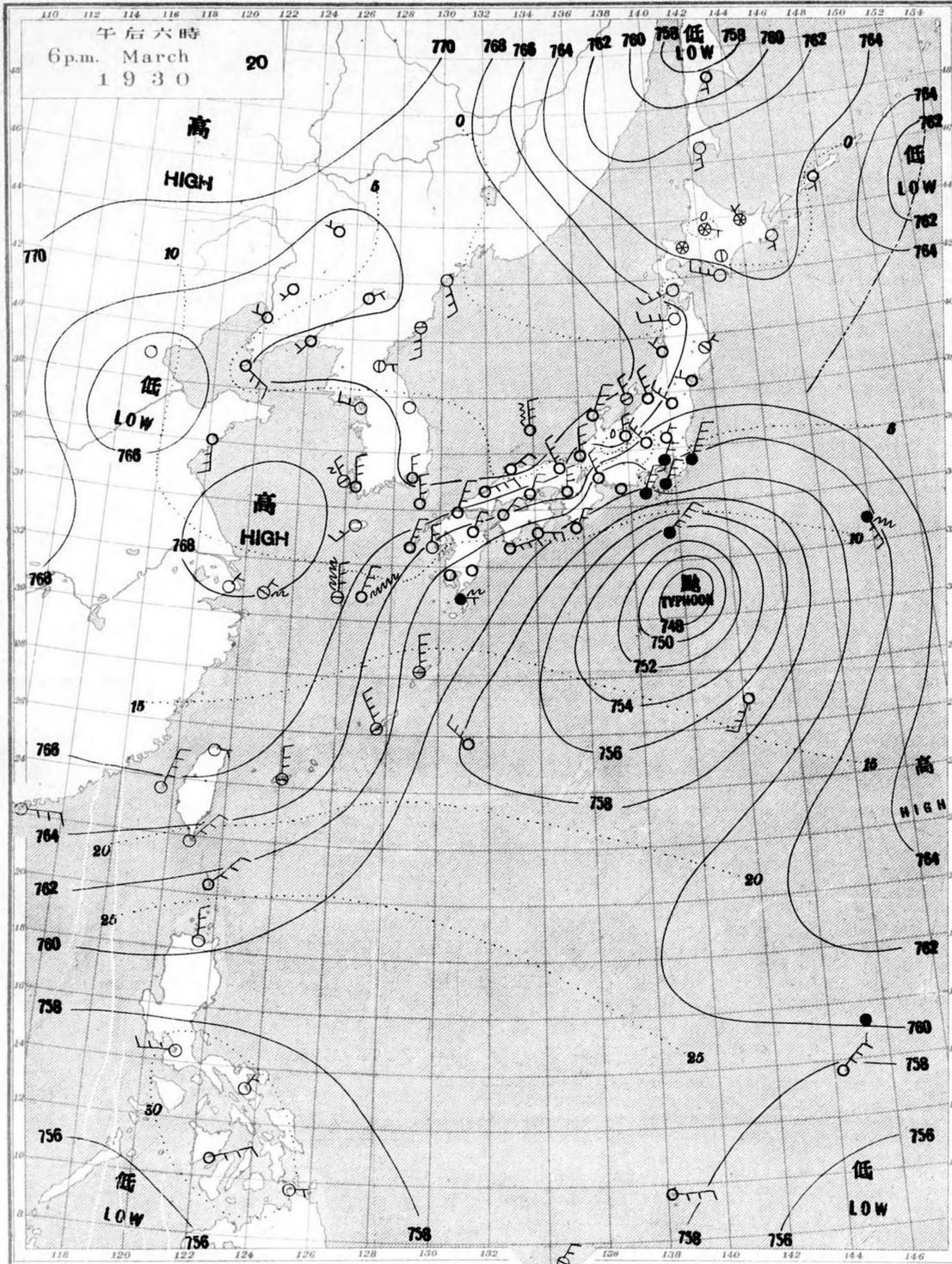
三月十八日午前六時各地觀測表
OBSERVATIONS at 6 a.m. (135° M.S.T.) March 18 1930

測候所	氣壓	氣溫	風向	風速	雲量	雲形	天氣	雨量	測候所	氣壓	氣溫	風向	風速	雲量	雲形	天氣	雨量	
STATIONS	Air Press. mm. 700+	Air Temp. °C	Wind Direc.	Vel. m.p.h.	Clouds Amt. Form	Weather	Precip. mm. (1)		STATIONS	Air Press. mm. 700+	Air Temp. °C	Wind Direc.	Vel. m.p.h.	Clouds Amt. Form	Weather	Precip. mm. (1)		
パラウ Palau	58.7	24.1	-	1	10	CS	c	-	山形 Yamagata	59.7	-1.1	-	0	0	-	b	-	
恒春 Kōsuyun	61.4	17.3	-	0	8	KC	c	-	秋田 Akita	57.6	3.0	S	3	10	SK	c	-	
臺東 Taitō	62.1	19.1	NNW	2	4	KC	bc	-	水戸 Mito	59.3	4.1	NW	2	10	S	c	-	
臺南 Tainan	62.2	15.4	NNE	4	3	SK	bc	-	金山 Kanayama	59.0	7.2	ESE	3	0	-	b	-	
澎湖 Hōko	62.4	18.0	NNE	6	8	SC	c	-	石巻 Isinomaki	59.2	-1.3	-	0	8	CS	c	-	
臺北 Taihoku	63.8	14.6	-	1	10	N	r	-	水戸 Midosawa	59.2	-2.0	-	1	6	KC	bc	-	
石垣 Isigakizima	62.3	21.0	SE	5	10	SK	c	-	盛岡 Morioka	58.6	0.0	W	3	0	SK	h	-	
那覇 Naha	64.1	15.0	E	2	7	KC	bc	-	宮古 Miyako	56.6	1.2	E	2	1	SK	b	-	
名瀬 Naze	63.7	16.1	N	2	6	SK	bc	-	青森 Aomori	55.8	6.3	SE	4	10	SK	c	-	
鹿兒島 Kagosima	63.7	4.3	-	1	0	SK	b	-	函館 Hakodate	53.3	4.9	S	13	9	CS	c	-	
宮崎 Miyazaki	63.9	5.6	-	1	9	SK	c	-	札幌 Sapporo	56.1	2.5	ESE	5	1	C	b	-	
熊本 Kumamoto	62.4	0.1	NW	2	0	SK	b	-	札幌 Haboro	55.6	3.9	SSE	8	10	C	c	-	
足摺 Asizuri	61.9	3.7	-	1	0	-	b	-	旭川 Asahigawa	57.4	-4.3	-	0	10	S	c	-	
室戸 Murōto	61.2	3.7	WNW	6	0	-	b	-	浦河 Urakawa	59.3	2.7	ENE	4	7	SK	bc	-	
室戸 Tokusima	61.8	7.1	NW	3	0	SC	b	-	帶廣 Obihiro	60.3	-5.2	-	1	4	CS	bc	-	
和歌山 Wakayama	62.0	3.6	NE	2	10	CS	c	-	網走 Aburahi	59.0	1.4	SSW	3	0	-	b	-	
湖群 Simisaki	61.0	3.8	NW	2	0	SK	b	-	釧路 Kushiro	60.8	-3.6	-	1	10	SK	c	-	
大分 Ōita	62.7	9.6	WSW	3	1	K	b	-	稚子 Nemuro	61.0	-2.8	ESE	3	10	S	f	-	
松山 Matuyama	62.5	9.5	SW	2	7	N	bc	-	秋田 Syama	61.4	-4.0	ESE	4	0	-	b	-	
多摩津 Tadotsu	61.5	10.4	W	6	4	SK	bc	-	大泊 Ootomari	57.8	0.4	NE	6	10	SC	c	-	
鹿島 Hiroshima	62.4	4.3	-	1	6	SK	bc	-	豊後 Sikka	60.4	-5.3	-	1	10	S	c	-	
岡山 Ōkayama	61.5	2.9	-	0	0	SK	b	-	益山 Hisan	63.6	4.6	NW	7	0	-	b	-	
神戶 Kobe	61.8	6.1	-	1	3	KC	bc	-	濟州島 Saizyūto	65.9	5.0	N	2	0	SK	b	-	
大阪 Ōsaka	61.6	4.0	-	1	0	-	b	-	水戸 Moppo	65.8	1.8	NNE	4	0	-	b	-	
京都 Kyoto	62.0	1.5	-	1	10	SK	c	-	仁川 Zinsen	65.0	0.3	NW	3	0	-	b	-	
兵庫 Hyogo	61.7	5.7	W	2	1	SK	b	-	江陵 Koryo	62.9	2.2	W	5	0	SK	b	-	
富山 Toyama	64.3	10.7	WNW	4	9	SK	c	-	元山 Gensan	62.3	-0.9	-	1	0	SC	b	-	
長崎 Nagasaki	64.0	9.5	WNW	2	10	SK	c	-	咸津 Zyosin	61.4	-2.9	-	1	0	-	b	-	
佐賀 Saga	63.8	5.9	-	1	10	SK	c	-	雄基 Yuki	60.2	-4.3	NNW	5	1	C	b	-	
福岡 Fukuoka	62.9	10.0	WNW	3	9	SK	c	-	中江津 Tyukōtin	60.6	-8.5	ENE	2	10	N	s	2	
熊本 Kumamoto	63.1	6.8	-	1	4	N	bc	-	龍岩浦 Ryūganpo	62.3	0.9	SSW	3	9	SK	c	-	
下関 Shimōtsuki	62.2	11.0	WNW	8	7	SK	bc	-	大連 Dairen	61.8	2.5	SSW	11	0	-	b	-	
濱田 Hamada	61.7	9.9	E	5	10	N	c	2	青森 Takyo	59.3	2.0	SSW	6	10	KC	c	-	
庄内 Sakai	61.0	8.3	NNW	5	10	N	c	2	奉天 Mukden	59.0	0.2	SW	5	10	S	c	-	
宮津 Miyadu	60.2	3.6	-	0	0	SK	b	-	長春 Changchun	61.8	-4.3	WSW	4	1	SK	b	-	
津田 Tsuta	61.1	1.8	-	1	0	SK	b	-	天津 Tientsin	62.1	4.4	W	6	0	-	b	-	
岐阜 Gifu	61.2	2.6	-	1	0	-	b	-	青島 Tsingtau	65.9	2.4	S	5	0	-	b	-	
名古屋 Nagoya	61.3	1.3	-	1	0	-	b	-	上海 Shanghai	66.7	6.5	N	2	10	SK	c	-	
京都 Hamamata	60.5	5.0	N	3	0	-	b	-	大東島 Ōgasazima	64.4	-	-	0	10	SK	c	-	
長津宮 Nagaturo	59.6	11.9	W	8	1	CS	b	-	小笠原 Ōgasan	60.3	22.5	NE	2	1	K	b	-	
沼津 Numazu	59.0	2.9	ENE	2	0	-	b	-	小笠原 Ponape	57.4	24.5	-	1	10	N	r	1	
横浜 Yokohama	59.2	4.0	NW	2	0	-	b	-										
東京 Tōkyō	59.5	4.1	-	1	0	CS	b	-										
東京 Kōmagaya	59.6	3.0	-	1	2	SK	b	-										
東京 Nera	59.0	12.2	WSW	5	0	-	b	1										
東京 Tyōsi	58.8	7.8	SW	2	0	K	b	8										
大島 Hatidoyozima	60.5	12.6	WNW	10	10	N	r	-										
大島 Titzima	63.2	11.6	-	0	0	K	b	-										
大島 Tukurbasan	59.7	2.8	S	2	0	K	b	-										
大島 Takyama	63.3	-2.6	-	0	4	SK	bc	-										
大島 Iida	61.6	-2.0	-	0	0	-	b	-										
大島 Matsumoto	59.8	4.0	SSE	2	0	-	b	-										
大島 Nagano	60.6	-1.1	-	1	0	-	b	-										
大島 Wado	61.0	1.2	-	1	2	SK	b	-										
大島 Maebashi	59.5	3.4	WNW	4	0	-	b	-										
大島 Asio	61.1	-0.9	-	1	1	S	b	-										
大島 Utsunomiya	59.5	3.7	-	1	0	-	b	-										
大島 Hukusima	60.2	0.4	-	1	1	CS	h	-										
大島 Hikone	61.2	0.8	-	1	0	SK	b	-										
伊豆山 Itoyama	62.4	-2.1	W	6	10	S	f	-										
伊豆山 Itoyama	60.2	4.2	SSW	2	10	SK	c	-										
伊豆山 Kanazawa	59.2	9.8	SSW	5	10	SK	c	-										
伊豆山 Wazama	58.9	6.1	WNW	7	10	N	r	1										
伊豆山 Takata	59.3	5.7	S	2	0	-	b	-										
伊豆山 Niigata	58.7	4.7	S	5	10	KC	c	-										
伊豆山 Aikawa	58.1	8.8	SE	2	10	SK	c	-										

三月十七日午後六時各地觀測表
OBSERVATIONS at 6 p.m. (135° M.S.T.) March 17 1930

測候所	氣壓	氣溫	風向	風速	雲量	雲形	天氣	雨量	測候所	氣壓	氣溫	風向	風速	雲量	雲形	天氣	雨量	
STATIONS	Air Press. mm. 700+	Air Temp. °C	Wind Direc.	Vel. m.p.h.	Clouds Amt. Form	Weather	Precip. mm. (1)		STATIONS	Air Press. mm. 700+	Air Temp. °C	Wind Direc.	Vel. m.p.h.	Clouds Amt. Form	Weather	Precip. mm. (1)		
パラウ Palau	58.6	26.5	NE	2	10	CS	c	-	仁川 Zinsen	61.5	5.3	WNW	8	0	-	b	-	
恒春 Kōsuyun	62.0	24.6	E	3	0	K	b	-	江陵 Koryo	55.0	12.6	W	6	3	SK	bc	-	
澎湖 Hōko	63.7	21.3	N	3	0	CK	b	-	元山 Gensan	57.6	7.1	W	4	3	SC	bc	-	
臺北 Taihoku	63.2	19.4	NW	2	10	SK	c	-	咸津 Zyosin	55.5	4.6	KNW	14	1	K	b	-	
石垣 Isigakizima	63.4	21.9	SE	3	2	KC	b	-	雄基 Yuki	54.6	8.9	NNW	16	0	SK	b	-	
那覇 Naha	64.9	17.2	WNW	3	4	KC	bc	-	中江津 Tyukōtin	61.1	-4.1	-	1	8	KN	c	-	
名瀬 Naze	64.7	17.5	-	1	4	KC	bc	-	龍岩浦 Ryūganpo	63.6	2.1	KNW	2	4	CS	bc	-	
鹿兒島 Kagosima	64.0	13.0	W	2	10	KC	c	-	大連 Dairen	65.8	1.6	NW	2	6	CS	bc	-	
宮崎 Miyazaki	62.6	15.3	WSW	4	9	SK	c	-	奉天 Mukden	63.8	3.4	SW	3	0	-	b	-	
熊本 Kumamoto	63.6	12.0	WSW	5	10	C	c	-										
足摺 Asizuri	62.9	12.3	W	4	10	SK	c	-	長春 Changchun	61.3	-2.7	W	6	1	SK	b	-	
高田 Kōti	62.6	12.6	-	1	10	C	c	-	天津 Tientsin	65.1	12.3	WSW	2	0	-	b	-	
室戸 Murōto	62.2	11.6	W	3	8	C	c	-	青島 Tsingtau	66.5	6.3	N	12	0	-	b	-	
湖群 Wakayama	62.4	11.6	SSW	2	8	CS	c	-	上海 Shanghai	64.8	14.7	W	2	10	SC	c	-	
湖群 Simisaki	62.4	11.2	WNW	5	6	C	bc	-	大東島 Ōgasazima	64.4	-	N	3	0	-	b	-	
大分 Ōita	62.9	11.7	WNW	2	10	C	c	-				</						

天氣圖
WEATHER CHART.
THE CENTRAL METEOROLOGICAL OBSERVATORY OF JAPAN. TOKYO.



午後六時
6 p.m. March
1930

等壓線 Isobaric line
等溫線 Isothermal line
不連續線 Line of Discontinuity

○ 快晴 Clear
① 晴 Fair
● 雲 Cloudy
● 雨 Rain
● 濃煙霧 Thick haze

☉ 雪 Snow
☁ 霧 Fog
⚡ 雷雨 Thunder-storm
☁ 濃煙霧 Thick haze

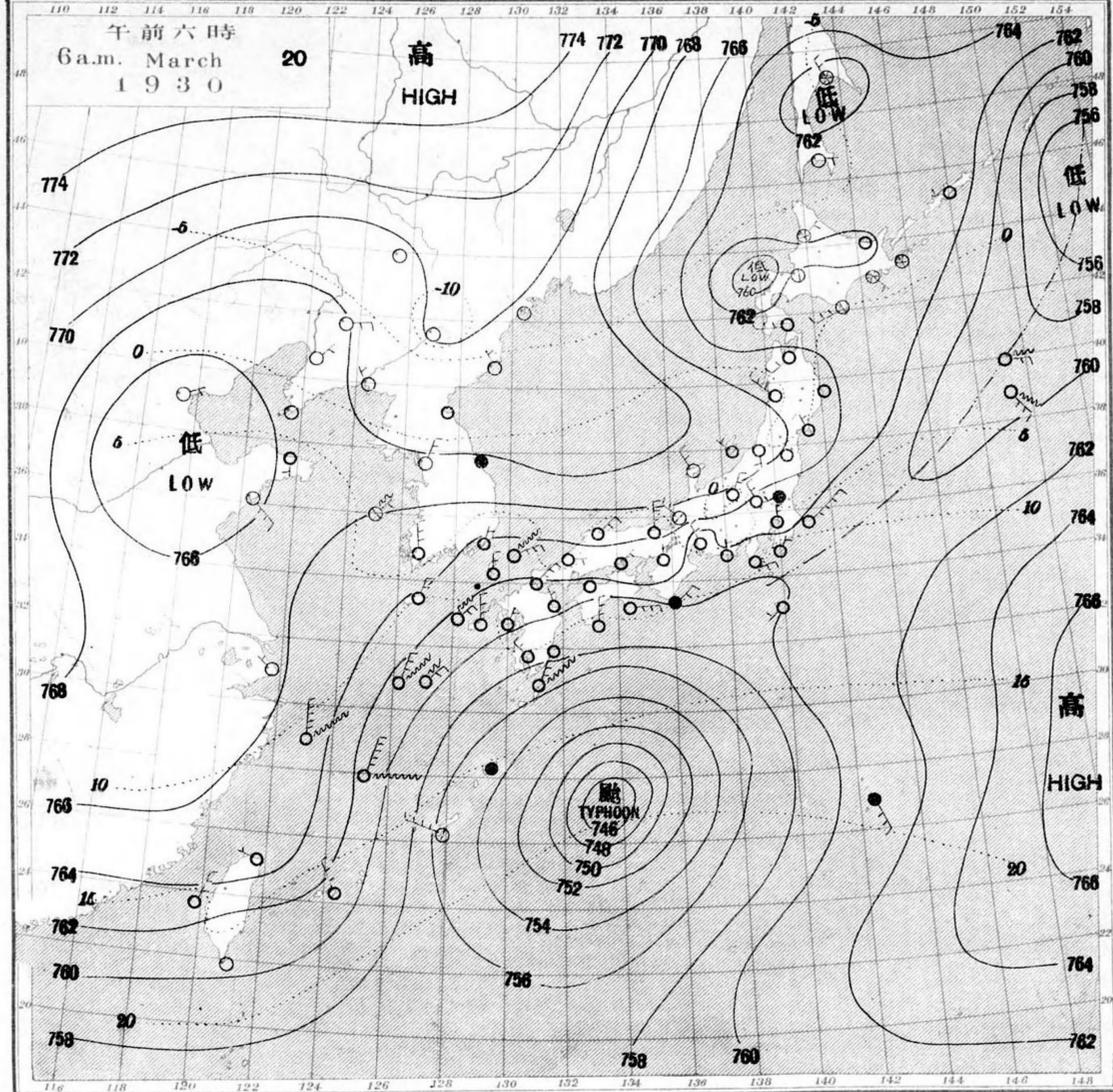
○ 輕風 Light Wind 2-4 m.p.s.
○ 和風 Moderate Wind 4-6 m.p.s.
○ 疾風 Strong Wind 6-10 m.p.s.
○ 強風 Gale 10-15 m.p.s.

○ 烈風 Strong Gale 15-20 m.p.s.
○ 颶風 Hurricane 20-25 m.p.s.
○ 暴風 25-35 m.p.s.
○ 暴風 35-40 m.p.s.
○ 暴風 40 < m.p.s.

波の模様 Sea Disturbance; 無記号海面平滑 No symbol means dead calm; 海面穏やか Smooth sea; 浪少アリ Slight swell; 浪可アリ Moderate swell; 浪頗高 Rough; 浪甚高 Very high; 怒濤 Phenomenal; 方向の矢アリ又ハ浪の来ル方向 Direction shows in which swell or roller comes.

明治廿七年三月七日第三種郵便物認可
昭和五年三月一日發行
發行人發行所 中央氣象臺
東京市神田區西小川町一丁目四番地 電話九段二八四四番
印刷販賣者清華堂 山田忠義(定價郵稅共壹拾金五錢)

天氣圖
WEATHER CHART.
THE CENTRAL METEOROLOGICAL OBSERVATORY OF JAPAN. TOKYO.



天氣豫報		WEATHER FORECASTS	
第一區	北乃至西風 天氣良クナル	I	N-W improving
第二區	全 雨後天氣良クナル	II	N-W rainy, improving later
第三區	全 天氣良クナル	III	N-W improving
第四區	北乃至東風 雲	IV	N-E cloudy
第五區	北乃至西風 雨後天氣良クナル	V	N-W rainy, improving later
第六區	全 雲少雨	VI	N-W cloudy with some rain
第七區	北乃至東風 天氣惡クナル	VII	N-E changeable
第八區	南乃至東風 雲少雪	VIII	S-E cloudy with some snow
第九區	北乃至西風 雲	IX	N-W cloudy

天氣概況
颶風性低氣壓ハ七四五候又、以下ノ程度ヲ南大東島ノ北東洋上ニアツク北東ニ進行中ナス又千島列島ノ南ニアル低氣壓カ南西ニ伸ビテ不連續線ハ伊豆ハ大島ノ間ヲ走ル是等ノ天候ハ日本ノ天氣ハ一般ニ曇リテ次第ニ惡イ方ニ傾クテ居リマス只朝鮮北部ノ北海道西部ノカサガハ晴レテ居リマス此ノ外小低氣壓ハ北海道西及ヒ濱河河口等ニアリ高氣壓ハ西比利亞ト小笠原島ノ東ノ洋上ト掩テ居リマス温度ハ南日本ハ平均ヨリ二度許リ高クナリ居リマス

東京豫報 TOKYO.
今晚ハ北東風稍強ク雨
明日ハ北西風稍強ク雨後天氣次第ニ恢復ス

暴風警報
第二區風雨強クマシニ十日午前九時五分警戒ス

參月拾九日午前六時各地觀測表
OBSERVATIONS at 6 a.m. (135° M.S.T.) March 191930

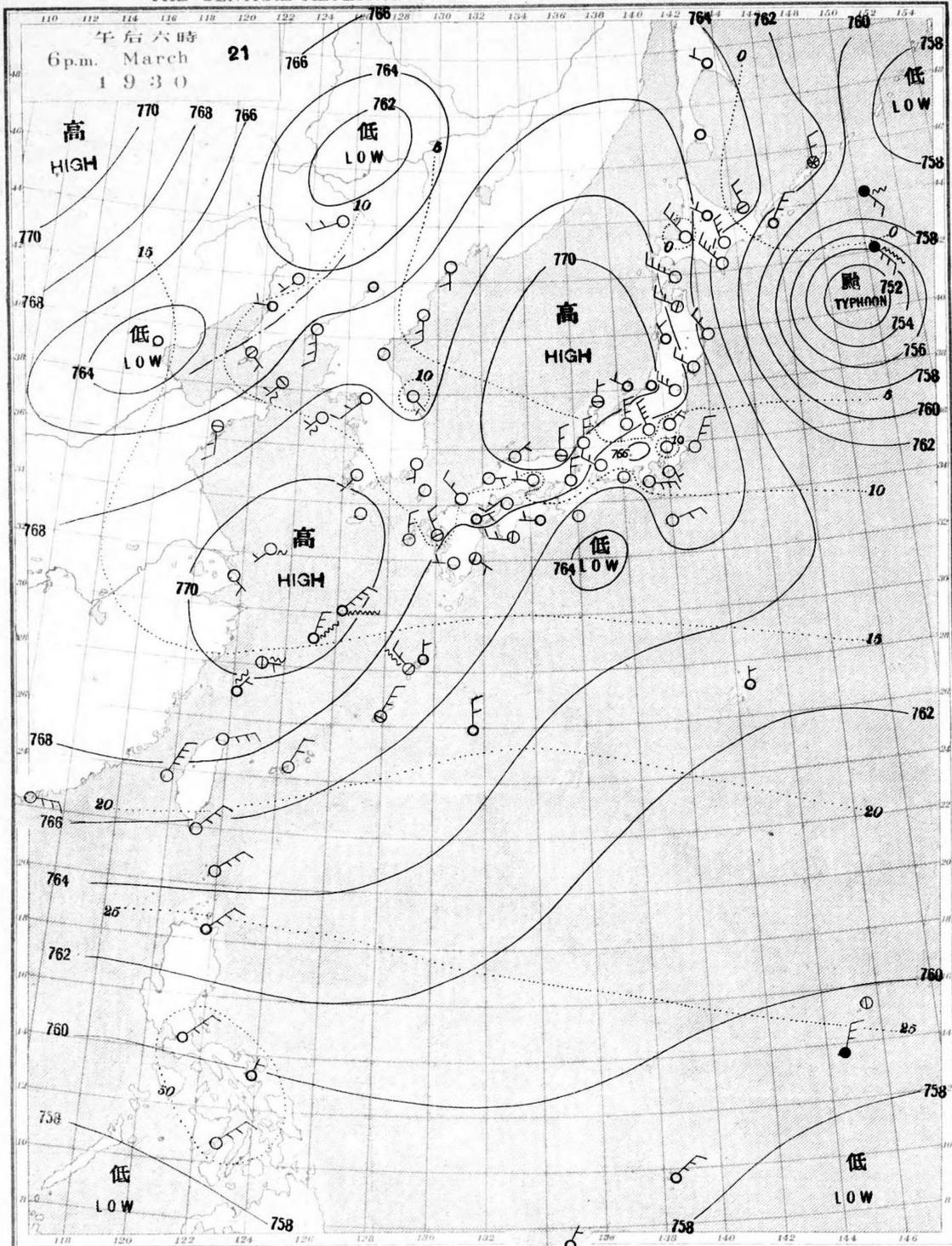
測候所 STATIONS	氣壓 Air Press. mm.	氣溫 Air Temp. °C	風向		風速 Vel. m/s	雲量 Amt.	雲形 Form	天氣 Weather	雨量 Precip. mm.	測候所 STATIONS	氣壓 Air Press. mm.	氣溫 Air Temp. °C	風向		風速 Vel. m/s	雲量 Amt.	雲形 Form	天氣 Weather	雨量 Precip. mm.
			Dir.	Force									Dir.	Force					
六才 Palau	57.9	24.1	-	1	10	CS	c	-	山形 Yamagata	60.5	-1.1	-	1	4	SK	bc	-	6	
恒春 Kōsyūn	55.5	20.7	-	1	10	N	r	1	秋田 Akita	69.0	-1.5	SE	3	10	SK	c	-	6	
臺東 Taitō	55.9	18.0	-	1	10	C?	r	13	水戸 Mito	60.7	4.7	NE	3	10	SK	c	-	6	
臺南 Tainan	56.5	17.4	NNW	2	10	N	r	21	金山 Kanayama	61.1	0.3	-	1	9	SK	c	2	2	
澎湖 Hoko	57.5	15.8	NNE	9	10	N	r	22	石巻 Isinomaki	61.0	-2.6	-	0	4	SK	bc	-	2	
臺北 Taihoku	57.8	13.6	NW	4	10	N	r	19	水戸 Mito	60.9	-4.5	-	1	4	KC	bc	-	2	
石垣 Isigakizima	55.0	19.8	-	0	10	N	r	18	盛岡 Morioka	60.9	-2.1	W	4	0	KC	b	-	2	
那覇 Naha	58.8	15.1	ENE	7	10	N	r	28	宮古 Miyako	60.4	-3.0	-	0	7	KC	bc	5	4	
名瀨 Naze	60.9	13.2	S	2	10	N	r	1	青森 Aomori	60.4	-3.0	-	0	7	KC	bc	5	4	
鹿兒島 Kagosima	62.0	5.1	NW	2	10	SC	c	-	函館 Hakodate	58.9	-3.7	NW	2	4	C	bc	4	4	
宮崎 Miyazaki	61.9	6.4	-	1	10	SK	c	-	津島 Satta	60.0	-3.0	SSW	5	1	S	b	6	6	
熊本 Kumamoto	63.2	7.8	-	1	10	SK	c	-	札幌 Sapporo	60.2	-6.3	-	0	0	-	b	-	6	
足利 Asizuri	61.4	9.9	NW	2	10	CS	c	-	札幌 Haboro	59.7	-2.3	SSE	5	7	N	bc	3	3	
高知 Kōchi	61.6	4.0	-	0	10	CS	c	-	旭川 Asahigawa	63.0	-5.5	-	1	1	N	b	1	1	
室戸 Muroto	60.9	9.8	NE	2	10	CS	c	-	浦河 Urakawa	60.9	-2.3	N	3	0	CK	b	3	3	
德島 Tokushima	62.0	5.4	WNW	2	2	SC	b	-	帯広 Obihiro	60.3	-6.4	W	2	2	SK	b	-	3	
和歌山 Wakayama	61.9	3.0	ENE	3	10	SC	c	-	網走 Aburahi	60.5	-1.5	NNE	2	10	N	s	2	2	
神戶 Simisaki	60.8	8.3	NW	2	10	CS	c	-	網走 Kusiro	59.7	0.0	-	1	10	SK	c	1	1	
大分 Ōita	62.7	3.7	-	0	10	SC	c	-	根室 Nemuro	59.1	-0.5	SSE	4	10	N	c	1	1	
松山 Matuyama	62.4	4.6	-	1	10	SC	c	-	釧路 Kuroishi	59.5	2.6	ESE	6	10	N	c	-	1	
多摩津 Tadotsu	61.9	5.4	-	1	10	CS	c	-	大泊 Ootomari	59.1	-2.0	S	2	10	SK	c	2	2	
廣島 Hiroshima	62.3	1.6	-	1	10	SC	c	-	紫香 Sikka	61.1	-3.7	ENE	4	10	N	s	-	2	
岡山 Okayama	62.0	1.4	-	1	10	CS	c	-	釜山 Busan	61.9	3.5	-	1	10	SK	c	-	2	
神戶 Kobe	61.9	3.4	-	1	10	CS	c	-	濟州島 Saishūto	63.4	5.6	S	4	8	CS	c	-	2	
大阪 Ōsaka	61.9	2.4	-	0	7	CS	bc	-	水浦 Moppo	63.2	4.5	-	1	10	CS	c	-	2	
京都 Kyoto	62.4	-0.6	-	1	0	SK	b	-	仁川 Zinsen	62.5	1.7	N	3	0	CS	b	-	2	
八木 Yagi	62.3	0.1	-	0	8	CK	c	-	江陵 Koryō	61.8	2.9	NW	2	9	SK	c	-	2	
富江 Tomie	62.7	8.6	-	0	10	CS	c	-	元山 Gensan	61.9	-0.2	WSW	2	1	SK	b	-	2	
長崎 Nagasaki	63.0	6.1	-	0	10	SC	c	-	城津 Zyōsin	62.1	-1.3	NNW	5	0	SK	b	-	2	
佐賀 Saga	62.8	3.4	-	0	10	CS	c	-	雄基 Yuki	61.8	-5.7	NNW	3	0	-	b	-	2	
福岡 Fukuoka	62.4	3.2	SSE	3	10	CS	c	-	中江津 Tyūkotin	65.6	-15.2	-	0	0	-	b	3	3	
熊本 Kumamoto	61.8	8.7	NW	4	10	SC	c	-	鹿石浦 Ryūganpo	64.3	-1.4	NE	3	0	-	b	-	3	
F 國 Simonoseki	62.2	8.7	W	6	7	SK	bc	-	大連 Dairen	63.5	3.2	ENE	3	0	-	b	-	3	
濱田 Hamada	61.5	9.4	SSW	4	10	SC	c	-	營口 Yinkow	64.3?	-2.5	NNE	3	0	-	b	-	3	
境 Sakai	60.8	6.9	W	2	10	SK	c	-	奉天 Mukden	64.1	-5.3	ENE	2	1	C	b	-	3	
宮津 Miyazu	60.6	0.8	-	1	4	SK	bc	1	長春 Changchun	65.4	-10.8	-	0	0	-	b	-	3	
津 Tsu	61.8	2.2	W	2	0	SK	b	-	天津 Tientsin	62.3	2.8	-	1	0	-	b	-	3	
岐阜 Gifu	62.1	0.4	NW	2	0	SK	b	-	青島 Tsingtau	61.5	7.3	-	1	9	CS	c	-	3	
名古屋 Nagoya	62.0	0.4	ESE	2	2	KC	b	-	上海 Shanghai	61.7	7.0	-	0	10	SK	c	-	3	
瀬田 Hamamatsu	60.9	5.3	-	1	10	C	-	-	大東島 Ōagarizima	60.4	-	SE	4	10	SK	c	-	3	
長津宮 Nagaturo	60.5	7.4	NNE	2	3	CS	bc	-	台北 Taipei	59.4	22.3	-	1	10	SK	c	-	3	
沼津 Numazu	60.6	5.0	ENE	2	4	SK	bc	-	波多波 Ponape	56.7	25.2	SE	2	10	SK	c	7	7	
横浜 Yokohama	60.7	6.1	NNE	3	10	SK	c	-	船名 SHIP. 東經 E Long. 北緯 N Lat. 氣壓 Air Pressure 700+ 風向 Wind 風力 Force 天氣 Weather.										
東京 Tokyo	60.9	6.2	NW	2	10	N	r	-	Syunkō	m.	133	32	57.9	N	4	bc	-	-	-
東谷 Kōmugaya	61.2	5.0	-	1	10	SK	c	-	Ural	m.	126	34	63.3	-	0	bc	-	-	-
布良 Mera	60.1	8.7	NE	2	7	C	bc	-	Tainan	m.	129	28	60.7	ESE	2	r	-	-	-
鏡子 Tyōsi	59.9	8.9	NE	9	10	SK	c	-	Yoneyama	m.	150	44	59.7	SSE	4	f	-	-	-
八丈島 Hatidōyozima	61.1	10.9	W	3	4	CS	bc	3	Kōyū	m.	160	50	72.9	ESE	6	c	-	-	-
文島 Titizima	62.4	13.5	-	1	9	KC	c	-	Siragi	m.	130	34	59.7	WNW	3	c	-	-	-
筑波山 Takubasan	61.1	-1.0	E	15	10	S	c	-	Chefoo	m.	140	31	59.5	W	3	bc	-	-	-
高山 Takayama	63.9	-3.8	-	1	10	S	f	-	Utida Taisei	m.	142	39	59.7	NE	3	bc	-	-	-
廣田 Hida	63.8	-3.0	-	0	0	-	b	-	NYK. Kasima	m.	121	27	59.2	N	5	r	-	-	-
松本 Matsumoto	61.4	-3.2	-	0	0	-	b	-	Laplata	m.	119	24	62.0	N	4	r	-	-	-
長野 Nagano	61.5	-3.1	NNE	2	1	S	b	-	Ayaha	m.	124	27	54.9	E	3	r	-	-	-
甲府 Kōfu	61.2	1.2	-	1	3	SK	bc	-	觀測所 STATIONS 時刻 Time 氣壓 Air Pressure 700+ 風向 Wind 風力 Force 氣溫 Air Temp. 天氣 Weather.										
前橋 Maebasi	61.3	1.5	NW	3	10	SK	c	-	Hongkong	11	58.7	W	4	16	overcast	-	-	-	-
足尾 Asio	61.4	-0.3	-	0	10	SC	c	-	Manila	7	57.8	NE	1	23	fair	-	-	-	-
宇都宮 Utsunomiya	61.1	2.9	-	1	10	SK	c	-	Appari	7	57.5	-	0	22	fair	-	-	-	-
福島 Fukuima	61.3	-1.8	-	1	4	KC	bc	-	Tacloban	7	58.1	NW	2	24	fair	-	-	-	-
鹿沼 Hikone	62.0	-1.1	-	1	0	-	b	-	Uto	7	57.8	NE	2	23	fair	-	-	-	-
福井 Fukui	62.8	-2.9	NW	12	6	C	bc	-	Surigao	7	57.5	-	0	22	fair	-	-	-	-
金澤 Kanazawa	59.3	7.6	SSW	7	3	SK	bc	5	Yap	7	57.5	NNE	2	-	overcast	-	-	-	-
輪島 Wajima	59.5	2.7	S	3	10	N	r	10	Guam	7	57.5	NE	4	-	fair	-	-	-	-
伏木 Futsuki	60.0	1.6	SW	3	3	C	bc	1	Basco	15	58.7	SE	4	27	overcast	-	-	-	-
高田 Takata	60.0	0.8	S	3	0	SK	b	2	Wladivostock	7	59.4	NW	3	-	-	-	-	-	-
新瀉 Niigata	59.2	1.7	S	6	8	SK	c	6	Khbarovsk	7	50.6	NW	4	-	-	-	-	-	-
相川 Aikawa	59.5	3.7	W	4	10	N	r	5	Alexandrovsk	7	56.3	SE	5	-	-	-	-	-	-
									Norski-Sklak	7	63.0	-	0	-	-	-	-	-	-
									Mur-Amurskii	7	54.3	NW	2	-	-	-	-	-	-
									Arkharu	7	60.7	NW	2	-	-	-	-	-	-
									Irkutsk	7	62.8	-	0	-	-	-	-	-	-
									Okhotsk	7	54.9	E	1	-	-	-	-	-	-
									Wladivostock	13	58.4	E	3	-	-	-	-	-	-
									Nikolaievsk	13	61.4	SE	4	-	-	-	-	-	-
									Harbin	13	61.0	N	5	-	-	-	-	-	-
									Khbarovsk	13	61.8	SW	6	in preceding 24 hours.	-	-	-	-	-
									Mur-Amurskii	13	56.4	NW	4	in preceding 6 hours.	-	-	-	-	-
									Ankharu	13	59.0	NW	6	in preceding 6 hours.	-	-	-	-	-

參月拾八日午後六時各地觀測表
OBSERVATIONS at 6 p.m. (135° M.S.T.) March 18 1930

測候所 STATIONS	氣壓 Air Press. mm.	氣溫 Air Temp. °C	風向		風速 Vel. m/s	雲量 Amt.	雲形 Form	天氣 Weather	雨量 Precip. mm.	測候所 STATIONS	氣壓 Air Press. mm.	氣溫 Air Temp. °C	風向		風速 Vel. m/s	雲量 Amt.	雲形 Form	天氣 Weather	雨量 Precip. mm.
			Dir.	Force									Dir.	Force					
六才 Palau	57.8	27.1	NE	3	10	CS	c	-	仁川 Zinsen	62.1	4.8	SW	11	0	SK	b	-	-	-
恒春 Kōsyūn	58.6	25.0	-	1	10	SK	c	-	江陵 Koryō	59.7	8.4	WSW	6	0	SK	b	-	-	-
澎湖 Hoko	60.0	18.0	NNE	9	10	N	r	-	元山 Gensan	57.3	8.8	WSW	4	3	SK	bc	-	-	-
臺北 Taihoku	61.3	16.6	E	3	10	N	r	-	城津 Zyōsin	57.5	4.6	NNW	2	4	SK	bc	-	-	-
石垣 Isigakizima	59.2	21.0	SSE	5	10	N	r	1	雄基 Yuki	58.5	-2.1	S	2	10	CS	c	-	-	-
那覇 Naha	62.1	18.1	NE	3	10	SK	c	-	中江津 Tyūkotin	60.4	-2.1	W	3	2	K	b	1	1	1
名瀨 Naze	62.6	17.9	N	2	10	SK	c	-	鹿石浦 Ryūganpo	60.7	6.8	WSW	3	0	-	b	-	-	-
鹿兒島 Kagosima	62.6	12.1	W	3	10	SC	c	-	大連 Dairen	61.3	9.3	NNW	2	0	-	b	-	-	-
宮崎 Miyazaki	60.9	15.6	NE	4	10	SC	c	-	營口 Yinkow	61.8	7.6	NNE	4	0	-	b	-	-	-
熊本 Kumamoto	62.2	13.0	WNW	2	10	CS													

天氣圖
WEATHER CHART.

THE CENTRAL METEOROLOGICAL OBSERVATORY OF JAPAN. TOKYO.



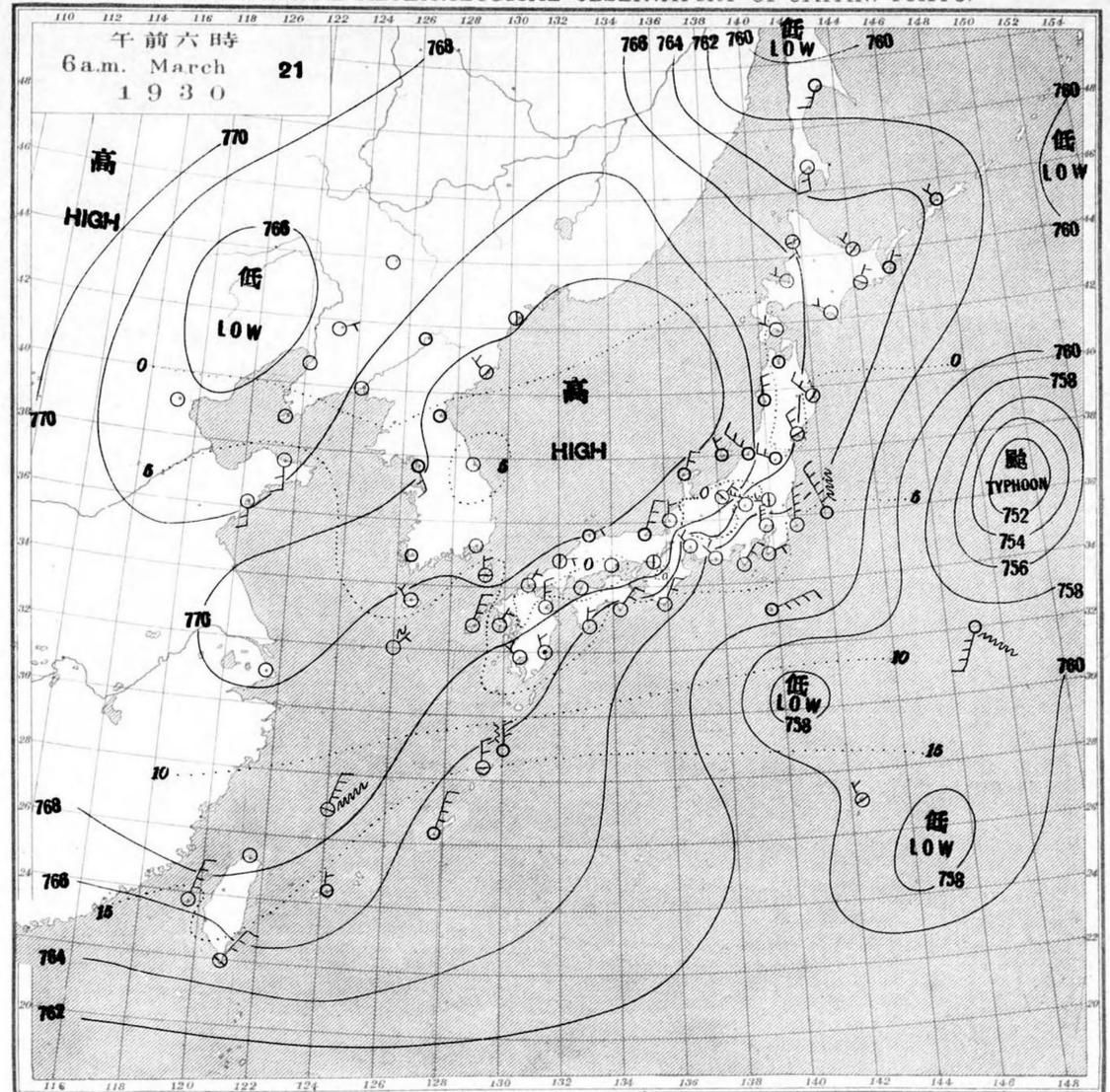
等壓線 Isobaric line	快晴 Clear	雪 Snow	軟風 Light Wind 2-4 m.p.s.	烈風 Strong Gale 29-35 m.p.s.
等溫線 Isothermal line	晴 Fair	霧 Fog	和風 Moderate Wind 4-6 m.p.s.	暴風 Hurricane 35-40 m.p.s.
不連續線 Line of Discontinuity	曇 Cloudy	雷雨 Thunder storm	疾風 Strong Wind 6-10 m.p.s.	強風 Gale 10-15 m.p.s.
	雨 Rain	濃霧 Thick haze	強風 Gale 10-15 m.p.s.	強風 Gale 10-15 m.p.s.

波の模様 Sea Disturbance: 無記号 海面平滑 An symbol means less calm: 海面穏和 Smooth sea: 波少 Slight swell: 波可 Moderate swell: 浪稍高 Rough sea: 浪甚高 Very high swell: 暴風 Phenomenal swell: 方向の示すは波の来り方 Direction shows in which swell or roller comes.

明治廿七年三月廿一日 第三種郵便物認可
昭和五年三月廿二日發行
發行人 發行所 東京市麹町區竹下町藤倉地
中央氣象臺
東京市神田區西小川町 丁目四番地 電話九段一八四四番
印刷販賣者 清華堂 山田忠義 定價郵費共計五錢

天氣圖
WEATHER CHART.

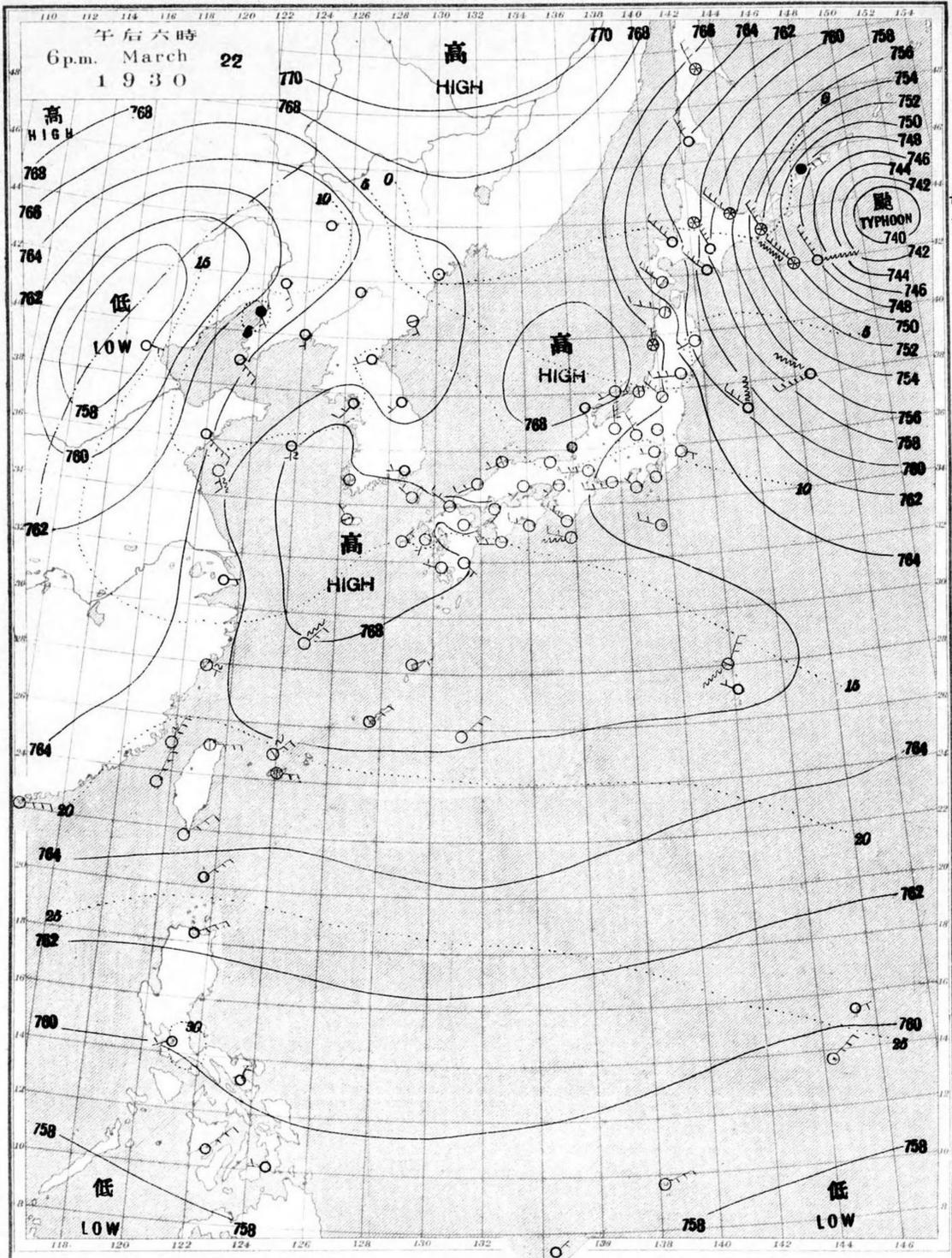
THE CENTRAL METEOROLOGICAL OBSERVATORY OF JAPAN. TOKYO.



天氣豫報		WEATHER FORECASTS	
第一區 北至東風	晴	I N-E fair	
第二區 全	晴後曇	II N-E fair, cloudy later	
第三區 全	晴	III N-E fair	
第四區 全	晴	IV N-E fair	
第五區 全	晴時々曇	V N-E fair, cloudy at times	
第六區 北至西風	晴時々曇	VI N-W fair, cloudy at places	
第七區 全	晴	VII N-W fair	
第八區 北至東風	全	VIII N-E fair	
第九區 北至西風	全	IX N-W fair	

東京豫報 TOKYO.
今晚北風 天氣良 温度急降
明日北風 天氣良 朝霜あり
暴風警報
第一二區二十日後八時十分警戒解除
第五區風雨強加ハベニ二十日後八時十分警戒解除
第五區二十一日午前八時十分警戒解除
東京地方北風強加ハベニ最大風速十米前後見込
二十一日午前九時十分警戒解除

天氣圖
WEATHER CHART.
THE CENTRAL METEOROLOGICAL OBSERVATORY OF JAPAN, TOKYO.



等壓線 Isobaric line
等溫線 Isothermal line
不連續線 Line of discontinuity

快晴 Clear
晴 Fair
雲 Cloudy
雨 Rain

雪 Snow
霧 Fog
雷雨 Thunder storm
濃霧 Thick haze

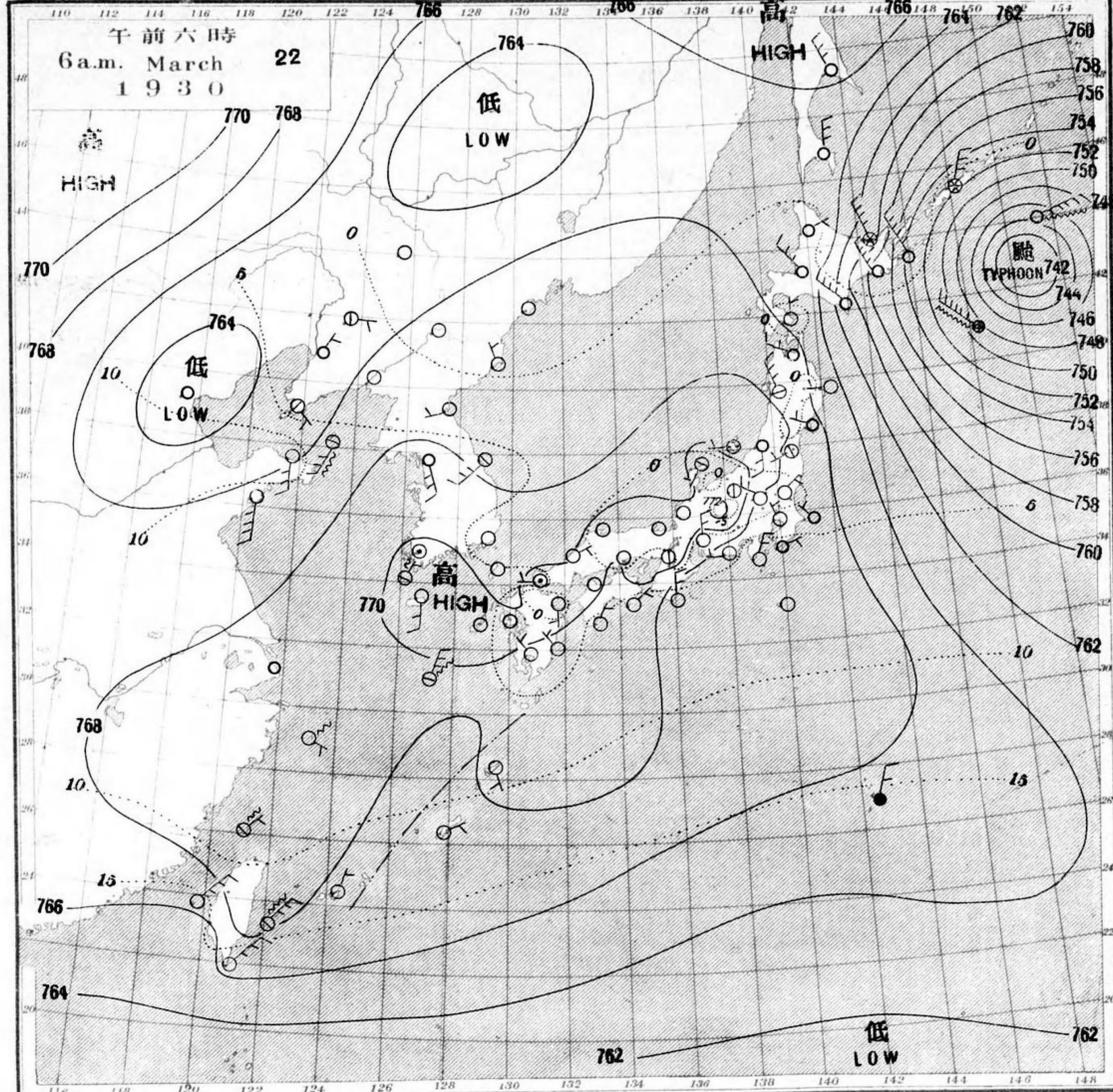
軟風 Light Wind 2-4 m.p.s.
和風 Moderate Wind 4-6 m.p.s.
疾風 Strong Wind 6-10 m.p.s.
強風 Gale 10-15 m.p.s.

烈風 Strong Gale 24 m.p.s.
颶風 Hurricane 29-35 m.p.s.
35-40 m.p.s.
40 m.p.s.

波模様 Sea Disturbance: 無記號 海面平滑 No symbol means sea calm; 海面穏和 Smooth; 波少 Slight; 浪可 Moderate; 浪稍高 Rough; 浪甚高 Very high; 怒濤 Phenomenal; 方向 波浪の来方 Direction shows in which swell or roller comes.

明治廿七年三月七日第三種郵便物の認可
昭和五年三月三日發行
東京市麹町區竹町三番地
中央氣象臺
東京市神田區西小川町
印刷販賣者清草堂 山田忠義 定價郵費共計五錢

天氣圖
WEATHER CHART.
THE CENTRAL METEOROLOGICAL OBSERVATORY OF JAPAN, TOKYO.



天氣圖第 八 一 號

天氣豫報		WEATHER FORECASTS	
第一區 南乃至東風 雲少雨	第二區 北乃至東風 晴後天氣悪クナル	I N-E cloudy with some rain	II N-E fair, changeable later
第三區 全	第四區 全	III N-E fair, cloudy later	IV N-E fair, cloudy later
第五區 全	第六區 南乃至西風 晴	V N-E fair, cloudy later	VI S-W fair
第七區 北乃至西風 晴	第八區 全	VII N-W fair	VIII N-W improving
第九區 全		IX N-W improving	

東京豫報 TOKYO.
今晚北風晴 温度急降
明日北風 晴後曇 朝霜アリ
暴風警報
東京地方 二十一日午後八時十分警戒ヲ解ス
第八區 風雨強カバシ 二十二日午前八時廿五分警戒ス

參月廿壹日午前六時各地觀測表
OBSERVATIONS at 6a.m. (135° M.S.T.) March 21 1930

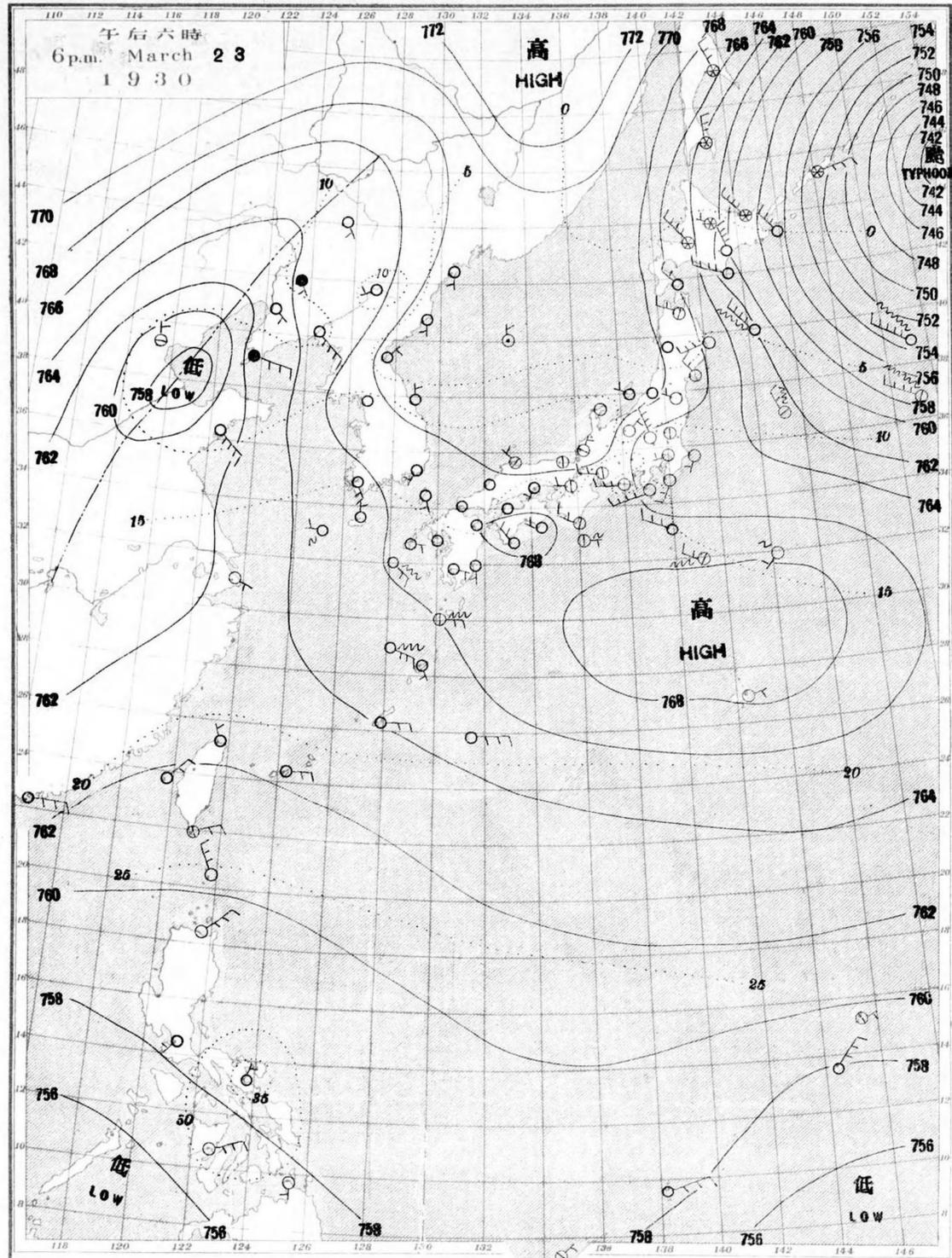
測候所 STATIONS	氣壓 Air Press. mm.	氣溫 Air Temp. °C	風向		風速		雲量	雲形	天氣	雨量 Precip. mm.	測候所 STATIONS	氣壓 Air Press. mm.	氣溫 Air Temp. °C	風向		風速		雲量	雲形	天氣	雨量 Precip. mm.	
			Dir.	Vel.	Dir.	Vel.								Dir.	Vel.	Dir.	Vel.					
三浦 Palau	60.0	24.7	NE	2	10	K	c	4			山形 Yamagata	67.6	-0.7	NE	3	9	SK	c	-			
恒春 Kōsuyū	65.5	18.0	NE	8	3	SK	bc	1			秋田 Akita	67.8	0.8	N	5	10	N	c	-			
臺北 Taifū	67.6	15.0	NNW	5	10	SK	c	21			水戸 Mito	63.9	1.4	NNE	5	0	KC	b	6			
臺南 Tainan	65.5	11.0	NNE	2	0	-	b	-			金山 Kanayama											
澎湖 Hoko	66.1	16.6	NNE	10	0	-	b	-			石巻 Isinomaki	66.0	-0.7	NNW	5	4	C	bc	-			
臺北 Taihoku	68.7	8.2	-	1	0	-	b	-			石巻 Midusawa	66.8	-1.1	N	5	4	CS	bc	-			
石巻 Isigakizima	67.2	15.4	N	3	9	SK	c	-			盛岡 Morioka	66.9	-5.4	ESE	2	4	CK	bc	-			
那覇 Naha	65.2	16.5	NNE	10	10	SK	c	1			宮古 Miyako	65.3	0.4	NW	5	4	CS	bc	-			
那覇 Naha	64.6	15.0	N	5	4	SK	bc	19			宮古 Aomori	67.4	-2.0	-	1	10	K	c	4			
鹿兒島 Kagosima	66.3	1.0	NW	2	0	-	b	3			鹿兒島 Hakodate	66.8	-0.4	NNW	2	0	SK	b	-			
宮崎 Miyazaki	66.5	2.1	NNW	2	0	-	f	3			鹿兒島 Satta	67.1	1.4	WNW	4	7	K	bc	3			
熊本 Kumamoto	68.2	0.0	NNW	2	0	-	b	-			札幌 Sapporo	66.6	-3.0	WNW	3	2	SK	b	2			
足摺 Asizori	65.9	3.1	N	2	0	-	b	-			札幌 Habara	65.6	-2.9	SSE	3	2	SK	bc	1			
高知 Kōchi	66.3	2.6	-	1	0	-	b	-			旭川 Asahigawa	66.0	-4.7	-	1	2	SK	b	-			
室戸 Muroto	65.4	5.4	NE	5	0	-	b	-			浦河 Urakawa	65.4	-4.1	WNW	2	2	SK	b	-			
德島 Tokushima	68.3	1.5	WNW	6	2	SK	b	-			帶廣 Obihiro	65.5	-7.7	-	1	0	S	b	-			
和歌山 Wakayama	67.5	4.6	NE	3	8	K	c	-			網走 Aburahi	65.3	-2.0	NW	2	7	SK	bc	-			
和歌山 Wakayama	64.2	5.8	NNE	4	0	SK	b	1			河津 Kōtsu	64.9	-4.3	NNE	2	4	SK	bc	-			
和歌山 Wakayama	69.3	3.5	N	4	0	-	b	-			根室 Nemuro	64.2	-1.0	NNE	3	10	SK	c	-			
大分 Ōita	68.1	-0.5	-	1	0	SK	b	-			秋田 Syama	64.0	-0.8	NNE	2	10	SC	c	-			
松山 Matuyama											秋田 Otonari	63.1	-2.2	S	4	1	SC	b	-			
多摩津 Tadotsu	69.4	-0.6	SE	2	0	-	b	-			秋田 Sikka	61.4	-3.5	SSW	5	10	SK	c	3			
廣島 Hiroshima	69.9	-1.3	-	1	0	-	b	-			秋田 Husan	70.6	3.8	-	1	2	SK	b	-			
岡山 Okayama	69.2	-0.4	-	0	1	CS	b	-			秋田 Saisyūto	69.8	4.9	NW	3	2	CS	b	-			
神戶 Kobe	68.3	3.6	NNW	3	3	SK	bc	-			本州 Mippo	70.4	4.4	-	1	10	CS	c	-			
大阪 Ōsaka	68.4	3.3	-	1	7	SK	bc	-			本州 Simonoseki	69.9	2.4	SSE	4	8	CK	c	-			
京都 Kyōto	68.3	2.4	MNE	2	1	SK	b	-			本州 Zinsen	70.2	8.0	-	1	1	CS	b	-			
兵庫 Hyōgo	68.8	-0.9	S	2	0	-	b	-			本州 Kōyō	70.5	0.5	-	1	10	SC	c	-			
富山 Toyama	68.9	8.2	NNE	7	1	SK	b	-			本州 Zinsen	70.3	-1.8	NW	2	4	C	bc	-			
長崎 Nagasaki	68.5	3.1	NE	3	0	-	b	-			本州 Zinsen	69.8	-3.7	-	1	3	CS	bc	-			
佐賀 Sāga	68.4	3.8	-	1	0	SK	b	-			本州 Zinsen											
福岡 Fukuoka	69.5	0.0	-	0	0	K	b	-			中津 Tsuruta	69.2	-4.6	-	0	9	KC	c	-			
福岡 Fukuoka	70.1	6.1	N	3	7	N	bc	-			龍谷 Ryūkyū	69.1	-1.2	-	1	1	SK	b	-			
福岡 Fukuoka	69.3	3.1	NE	2	0	SK	b	-			大連 Dairen	67.5	2.4	-	1	0	-	b	-			
下関 Simonoseki	69.6	3.6	E	3	7	CK	bc	-			青島 Yinkow	67.5	-1.5	-	1	0	-	b	-			
津田 Hamada	70.0	4.6	ESE	3	8	SK	c	-			奉天 Mukden	67.4	-1.3	ESE	2	0	-	b	-			
津田 Sakai	69.1	4.9	NNE	7	9	SK	c	-			長春 Changchun	67.5	-4.0	-	1	0	SK	b	-			
津田 Miyadu	66.1	3.1	WNW	7	0	SK	b	-			天津 Tientsin	66.6	1.8	-	1	0	-	b	-			
津田 Tsu	65.8	2.9	NNW	3	0	-	b	-			青島 Tsingtau	67.8	6.7	S	4	0	-	b	-			
津田 Gifu	65.9	0.2	NW	3	0	-	b	-			上海 Shanghai	70.1	5.6	-	0	0	-	b	-			
津田 Nagoya	65.5	3.3	NW	3	0	-	b	-			上海 Rasazima											
津田 Hamamatu																						
長津島 Nagatsubo	63.5	4.0	NE	4	0	SK	b	5			大連 Ōagarizima	64.2	-	NNW	4	8	SK	c	0-10			
津島 Numadu	63.2	1.6	ESE	3	0	-	b	4			大連 Saipen	61.7	22.7	NE	3	10	SK	c	2			
津島 Yokohama	63.7	2.8	N	6	0	-	b	7			大連 Ponape	59.0	26.5	E	4	8	K	c	-			
津島 Tokyo	63.9	2.6	WNW	6	0	-	b	2														
津島 Kōmaga	63.4	2.1	ESE	2	0	-	b	16														
津島 Mera	62.5	5.3	N	13	2	SK	b	12														
津島 Tyōsi	62.2	9.0	ESE	13	8	SK	c	43														
津島 Hatidoyozima	59.8	19.0	NNW	3	3	SK	bc	4														
津島 Titizima	64.9	-4.4	NNW	8	2	KC	b	8														
津島 Tukubasan																						
津島 Takayama	68.9	-1.7	NNW	4	4	SK	bc	-														
津島 Ito	66.9	-0.8	SW	2	0	-	b	-														
津島 Matsumoto	68.5	-1.4	NW	4	10	SK	c	-														
津島 Nagano	69.2	-1.8	NE	3	4	SK	bc	-														
津島 Kōchi	65.4	-0.8	-	1	0	S	b	-														
津島 Maebashi	65.2	2.0	WNW	8	0	SK	b	-														
津島 Asahi	64.5	-4.6	-	1	0	-	b	-														
津島 Funomiya	63.4	1.2	W	2	3	C	bc	1														
津島 Hukusima	66.4	1.2	WNW	5	8	K	c	-														
津島 Hikone	67.4	2.5	NNW	3	0	SK	b	-														
津島 Hukusan	67.7	-7.4	NNW	14	0	S	b	-														
津島 Hukon	68.4	1.4	N	3	0	-	b	-														
津島 Kanazawa	69.1	-0.1	E	3	0	SK	b	-														
津島 Wazama	69.8	2.8	NNE	4	9	SK	c	-														
津島 Hukaki	69.8	3.6	NNE	5	10	SK	c	-														
津島 Takata	69.9	1.9	N	2	9	SK	c	-														
津島 Niigata	69.1	2.6	NW	7	10	SK	c	-														
津島 Aikawa	69.8	1.1	NNW	3	8	SK	c	-														

參月貳拾日午后六時各地觀測表
OBSERVATIONS at 6p.m. (135° M.S.T.) March 20 1930

測候所 STATIONS	氣壓 Air Press. mm.	氣溫 Air Temp. °C	風向		風速		雲量	雲形	天氣	雨量 Precip. mm.	測候所 STATIONS	氣壓 Air Press. mm.	氣溫 Air Temp. °C	風向		風速		雲量	雲形	天氣	雨量 Precip. mm.
			Dir.	Vel.	Dir.	Vel.								Dir.	Vel.						
三浦 Palau	58.9	26.3	NNE	4	7	CS	bc	2			三浦 Zinsen	67.6	8.5	WNW	4	1	CS	b	-		
恒春 Kōsuyū	63.4	20.8	NE	6	0	-	b	-			江陵 Koryō	69.3	5.7	-	1	1	SK	b	-		
澎湖 Hoko	65.0	17.3	NNE	11	2	C	b	-			元山 Gensan	68.6	3.7	E	3	7	C	bc	-		
臺北 Taihoku	66.9	17.2	E	3	2	SK	b	-			威海 Zyōsin	69.3	2.6	S	6	4	C	bc	-		
石巻 Isigakizima	65.0	18.1	N	6	4	SK	bc	-			釜山 Yūki	68.6	0.9	SSE	6	0	SK	b	-		
那覇 Naha	62.1	17.6	NNW	13	7	SK	bc	1			中津 Tyukotin	66.6	2.5	ENE	2	10	C	c	-		
那覇 Naha	61.1	15.9	N	10	7	SK	bc	1			龍谷 Ryūkyū	68.2	4.0	SW	3	10	CS	c	-		
鹿兒島 Kagosima	61.5	12.2	-	1	10	SK	c	2			大連 Dairen	67.9	4.3	SE	6	10	C	c	-		
宮崎 Miyazaki	61.8	10.6	-	1	10	N	c	2			青島 Yinkow	67.2	8.5	WNW	2	10	CS	c	-		
熊本 Kumamoto	62.7	10.9	N	4	0	KC	b	-			奉天 Mukden	66.8	8.9	SW	3	10	CK	c	-		
足摺 Asizori	60.7	12.2	ENE	7	10	SK	c	-			長春 Changchun	67.4	5.9	WNW	2	10	C	c	-		
高知 Kōchi	61.7	9.6	N	3	10	SK	c	-			天津 Tientsin	65.2	12.3	-	1	0	-	b	-		
室戸 Muroto	60.3	9.4	E	4	10	SK	c	-			青島 Tsingtau	66.6	7.9	S	7	10	CS	c	-		
和歌山 Wakayama	63.2	6.1	NE	8	9	SC	c	-													

天氣圖
WEATHER CHART.

THE CENTRAL METEOROLOGICAL OBSERVATORY OF JAPAN, TOKYO.



等壓線 Isobaric line	快晴 Clear	雪 Snow	軟風 Light Wind 2-4	烈風 Strong Gale 20-25	颶風 Hurricane 25-35
等溫線 Isothermal line	晴 Fair	霧 Fog	和風 Moderate Wind 4-6	15-20 m.p.s.	20-25 m.p.s.
不連續線 Line of discontinuity	雲 Cloudy	雷雨 Thunder storm	疾風 Strong Wind 6-10	20-25	35-40
	雨 Rain	濃霧 Thick haze	強風 Gale 10-15	25-29	40

波ノ模様 Sea Disturbance; 無記號海面平滑 No symbol means deav calm; Smooth 波ノ模様 Small swell 波ノ模様 Moderate swell 波ノ模様 Rough 波ノ模様 Very high; Phenomenal; 方向ノネリ波ノ来ノ方向 Direction shows in which swell or roller comes.

明治廿七年三月廿三日
昭和五年三月廿四日發行

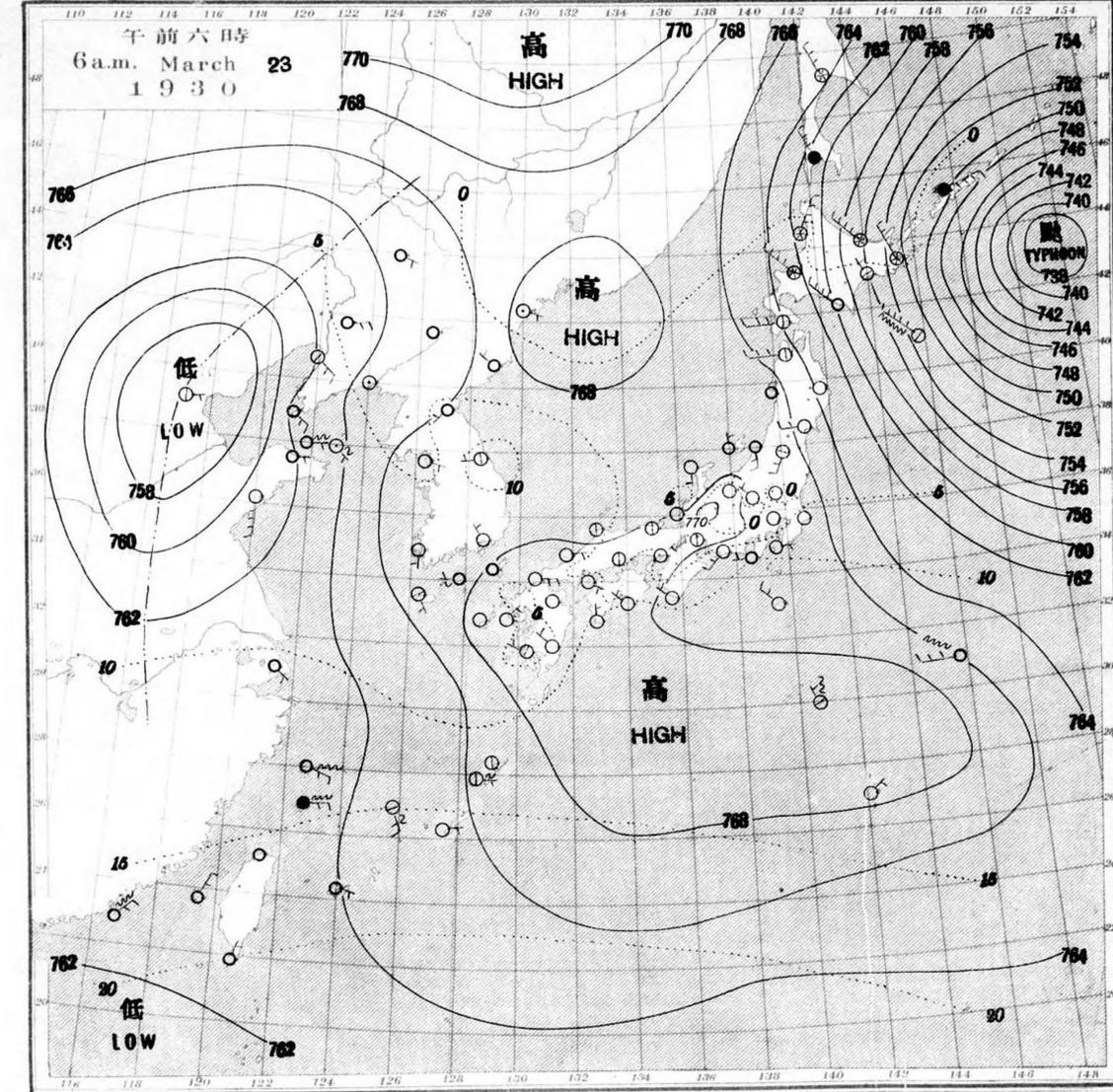
東京市神田區竹町番地

中央氣象臺

東京市神田區西小川町
印刷販賣者請草堂 山田忠義 定價郵稅共壹拾金五錢

天氣圖
WEATHER CHART.

THE CENTRAL METEOROLOGICAL OBSERVATORY OF JAPAN, TOKYO.



天氣豫報		WEATHER FORECASTS	
第一區 南乃至東風 雲少雨	第二區 北乃至東風 雲	第三區 全 晴	第四區 全 晴
第五區 全 晴	第六區 南乃至西風 晴	第七區 北乃至西風 晴	第八區 全 晴
第九區 全 晴	第十區 全 晴	第十一區 全 晴	第十二區 全 晴
天氣概況		東京豫報	
高氣壓ハ日本西部ヲ掩ヒ殆斗動カマセシ 從ツテ内地ノ天氣ハマカ一般ニ晴レ勝テ内陸地方ハ溫度低ク今朝ニ各所ニ霜ガ降リマシ 琉球ハ晴レ朝鮮北海道乃臺灣方面ハ雲リ勝テナツテ居リマス 渤海灣ノ西ニアル低氣壓ハソコ東ニ進行ヨリ初メテライ模様 アスガマ日本内地ニハ直接ノ影響ハアリマセシ		今晚ハ北ノ風晴 溫度降ル 明日ハ北ノ風 晴ト曇 朝ハ霜アリ	

參月廿貳日午前六時各地觀測表
OBSERVATIONS at 6 a.m. (135° M.S.T.) March 22 1930

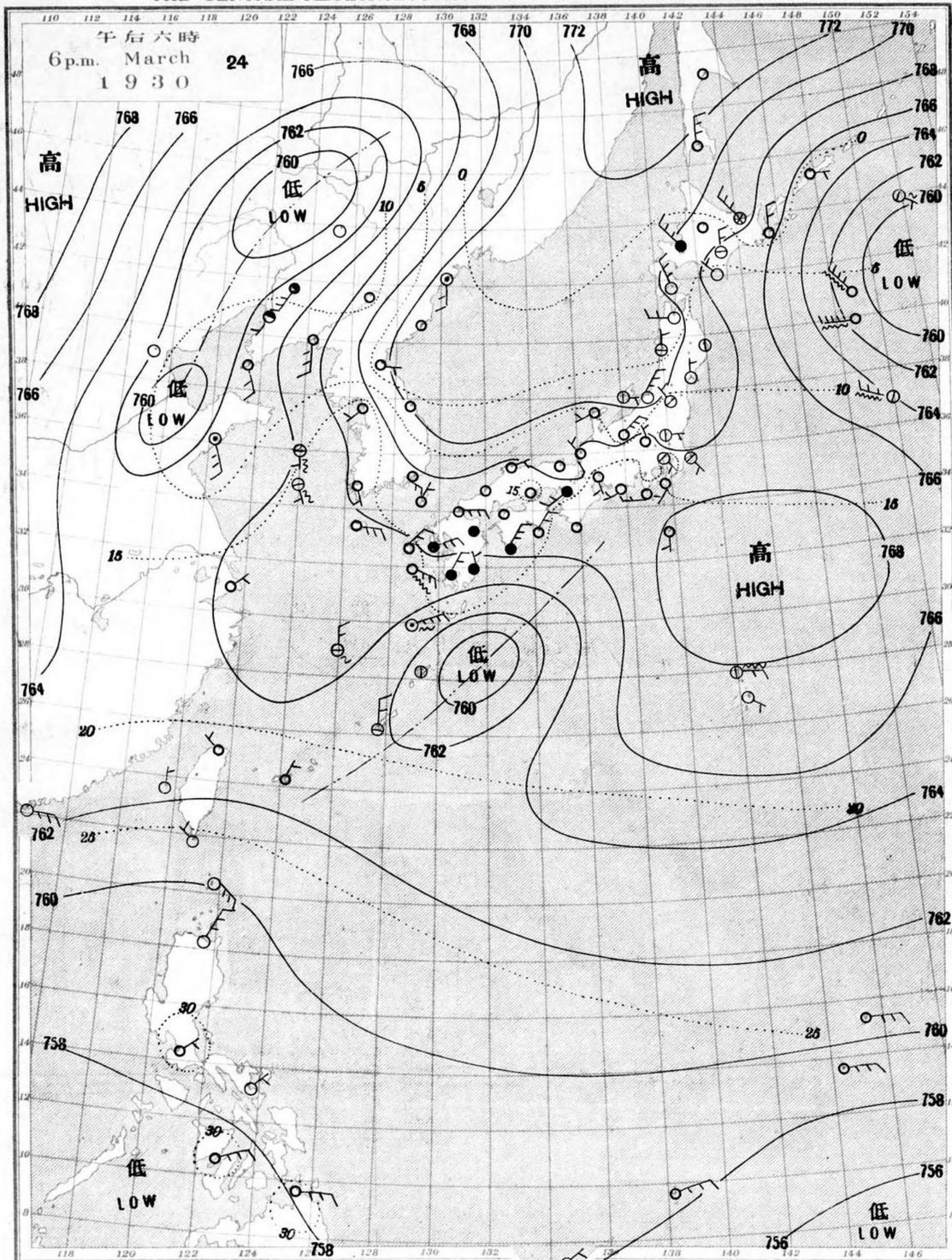
測候所	氣壓	氣溫	風向	風速	雲量	雲形	天候	雨量	測候所	氣壓	氣溫	風向	風速	雲量	雲形	天候	雨量
STATIONS	Air Press. mm. 700+	Air Temp. °C	Wind Direc.	Vel. m/s	Clouds Amt.	Form	Weather	Precip. mm. (1)	STATIONS	Air Press. mm. 700+	Air Temp. °C	Wind Direc.	Vel. m/s	Clouds Amt.	Form	Weather	Precip. mm. (1)
パラオ Palau	60.4	24.5	E	2	10	CS	c	3	山形 Yamagata	68.3	-3.5	-	1	1	SK	b	-
西春 Kōsuyun	66.2	18.6	NE	7	0	-	b	-	秋田 Akita	67.9	2.8	NNW	6	3	SK	bc	-
臺東 Taitō	68.3	14.8	NNW	4	2	KC	b	-	水戸 Mito	67.3	-2.4	N	2	0	-	b	-
臺南 Tainan	66.0	13.2	NNE	2	0	-	b	-	金山 Kamayama	66.3	0.9	WNW	3	9	CK	c	-
澎湖 Hōko	66.3	17.8	NE	8	0	-	b	-	石巻 Isinomaki	66.0	2.1	N	3	7	SK	bc	-
臺北 Taihoku	68.9	9.9	E	20?	0	-	b	-	水戸 Mito	66.1	-0.3	N	2	7	SK	bc	-
石垣 Ishigakizima	67.9	14.1	NNE	3	1	K	b	-	盛岡 Morioka	64.1	0.5	W	3	1	CK	b	-
那覇 Naha	67.5	13.4	ENE	3	0	SK	b	-	青森 Aomori	66.2	2.0	WNW	5	10	SK	c	-
名瀬 Naze	68.3	9.2	SSE	3	0	SK	b	-	青森 Aomori	65.3	-0.2	N	3	1	SC	b	-
鹿兒島 Kagosima	69.7	1.1	NW	2	0	-	b	-	青森 Aomori	65.3	-0.2	N	3	1	SC	b	-
宮崎 Miyazaki	69.7	2.6	NW	2	0	SK	b	-	青森 Aomori	65.8	2.6	NW	8	7	SK	bc	-
熊本 Kumamoto	70.8	0.4	-	1	0	-	b	-	札幌 Sapporo	64.5	1.1	NW	6	10	SK	c	-
足摺 Asizuri	69.0	6.4	NNE	3	0	-	b	-	札幌 Sapporo	65.1	0.9	ENE	3	10	SC	c	-
高知 Kōchi	69.4	2.6	W	2	0	-	b	-	札幌 Sapporo	64.1	-3.6	-	1	10	S	c	-
高知 Kōchi	68.6	7.5	NE	2	0	-	b	-	札幌 Sapporo	60.8	0.4	NW	13	10	SC	c	-
高知 Kōchi	70.1	2.0	WNW	3	0	-	b	-	札幌 Sapporo	60.0	-0.2	NNW	10	10	SC	c	-
高知 Kōchi	69.8	0.2	ENE	3	0	-	b	-	札幌 Sapporo	61.0	-2.1	NNW	12	10	N	s	-
高知 Kōchi	67.6	6.5	N	4	0	SK	b	-	札幌 Sapporo	57.6	-0.2	NNW	11	10	SC	c	-
高知 Kōchi	70.5	-0.6	S	2	0	-	b	-	札幌 Sapporo	53.9	-0.7	NNW	16	10	N	s	2
高知 Kōchi	70.1	1.2	-	1	0	-	b	-	札幌 Sapporo	53.1	0.3	NNE	8	10	N	s	13
高知 Kōchi	70.0	0.8	SSE	2	0	-	b	-	札幌 Sapporo	64.5	-2.2	N	6	10	SK	c	-
高知 Kōchi	70.3	0.3	N	2	0	-	b	-	札幌 Sapporo	67.8	-3.1	NNW	6	10	SK	c	-
高知 Kōchi	70.0	-0.4	-	1	0	-	b	-	札幌 Sapporo	69.2	4.4	-	1	0	-	b	-
高知 Kōchi	70.1	1.1	-	1	0	-	b	-	札幌 Sapporo	70.2	7.9	S	4	0	-	b	-
高知 Kōchi	70.2	0.3	-	1	3	CS	bc	-	札幌 Sapporo	70.6	6.4	-	1	10	S	f	-
高知 Kōchi	70.2	0.3	-	1	3	CS	bc	-	札幌 Sapporo	68.8	6.0	SSE	7	10	SK	c	-
高知 Kōchi	70.1	-2.4	-	0	0	-	b	-	札幌 Sapporo	66.7	9.6	SW	7	3	SK	bc	-
高知 Kōchi	70.6	-2.6	-	0	0	-	b	-	札幌 Sapporo	66.6	3.6	WSW	3	0	SK	b	-
高知 Kōchi	70.4	8.3	-	0	0	-	b	-	札幌 Sapporo	66.8	-0.8	NNW	2	0	SK	b	-
高知 Kōchi	70.7	4.9	-	1	0	-	b	-	札幌 Sapporo	67.2	-2.1	-	1	0	CS	b	-
高知 Kōchi	69.6	1.6	-	0	1	SK	b	-	札幌 Sapporo	67.0	-3.2	-	0	1	SK	b	-
高知 Kōchi	70.4	-0.5	-	1	0	CK	b	-	札幌 Sapporo	66.5	2.4	-	1	0	SK	b	-
高知 Kōchi	69.7	5.0	-	1	1	SK	b	-	札幌 Sapporo	65.6	1.4	SE	2	3	S	bc	-
高知 Kōchi	70.4	5.2	W	2	0	-	f	-	札幌 Sapporo	64.9	1.2	NNE	2	10	C	c	-
高知 Kōchi	70.0	0.8	ENE	3	0	-	b	-	札幌 Sapporo	64.9	1.1	E	3	3	CS	bc	-
高知 Kōchi	70.9	-0.1	-	0	0	-	b	-	札幌 Sapporo	65.6	-2.5	-	0	0	-	b	-
高知 Kōchi	70.2	-2.0	-	0	0	-	b	-	札幌 Sapporo	61.6	8.0	-	1	8	SC	c	-
高知 Kōchi	68.8	1.4	WNW	2	0	-	b	-	札幌 Sapporo	66.4	8.8	S	11	0	-	b	-
高知 Kōchi	68.8	-1.0	-	1	0	-	b	-	札幌 Sapporo	69.2	6.9	-	0	8	C	c	-
高知 Kōchi	68.7	0.0	N	4	0	-	b	-	札幌 Sapporo	67.0	-3.2	-	0	1	SK	b	-
高知 Kōchi	67.2	3.7	W	2	0	-	b	-	札幌 Sapporo	66.5	2.4	-	1	0	SK	b	-
高知 Kōchi	66.5	7.9	NNE	4	0	SK	b	-	札幌 Sapporo	65.6	1.4	SE	2	3	S	bc	-
高知 Kōchi	66.3	5.5	ENE	2	10	SK	c	-	札幌 Sapporo	64.9	1.2	NNE	2	10	C	c	-
高知 Kōchi	67.3	1.3	NNW	3	0	-	b	-	札幌 Sapporo	64.9	1.1	E	3	3	CS	bc	-
高知 Kōchi	67.4	0.3	NNW	2	0	-	b	-	札幌 Sapporo	65.6	-2.5	-	0	0	-	b	-
高知 Kōchi	67.7	-3.5	-	0	0	-	b	-	札幌 Sapporo	61.6	8.0	-	1	8	SC	c	-
高知 Kōchi	66.5	6.1	ENE	2	9	SK	c	-	札幌 Sapporo	66.4	8.8	S	11	0	-	b	-
高知 Kōchi	66.7	4.1	NW	2	8	SK	c	-	札幌 Sapporo	69.2	6.9	-	0	8	C	c	-
高知 Kōchi	67.0	8.8	-	1	2	KC	b	-	札幌 Sapporo	67.0	-3.2	-	0	1	SK	b	-
高知 Kōchi	65.1	15.3	NNE	4	10	N	r	-	札幌 Sapporo	66.5	2.4	-	1	0	SK	b	-
高知 Kōchi	67.6	-1.2	-	1	0	KC	b	-	札幌 Sapporo	65.6	1.4	SE	2	3	S	bc	-
高知 Kōchi	72.1	-3.7	-	1	10	S	c	-	札幌 Sapporo	64.9	1.2	NNE	2	10	C	c	-
高知 Kōchi	70.0	-3.8	-	0	0	-	b	-	札幌 Sapporo	64.9	1.1	E	3	3	CS	bc	-
高知 Kōchi	71.8	-6.0	-	0	0	SK	b	-	札幌 Sapporo	65.6	-2.5	-	0	0	-	b	-
高知 Kōchi	70.7	-4.5	-	0	4	SK	bc	-	札幌 Sapporo	66.4	8.8	S	11	0	-	b	-
高知 Kōchi	67.9	1.2	-	1	2	SK	b	-	札幌 Sapporo	69.2	6.9	-	0	8	C	c	-
高知 Kōchi	67.8	-0.6	WNW	4	0	SC	b	-	札幌 Sapporo	67.0	-3.2	-	0	1	SK	b	-
高知 Kōchi	69.1	-6.0	E	2	0	-	b	-	札幌 Sapporo	66.5	2.4	-	1	0	SK	b	-
高知 Kōchi	67.7	-1.5	NE	2	0	-	b	-	札幌 Sapporo	65.6	1.4	SE	2	3	S	bc	-
高知 Kōchi	67.2	2.1	WSW	3	6	KC	bc	-	札幌 Sapporo	64.9	1.2	NNE	2	10	C	c	-
高知 Kōchi	69.9	-2.3	-	1	0	-	b	-	札幌 Sapporo	64.9	1.1	E	3	3	CS	bc	-
高知 Kōchi	70.1	-5.4	NNW	12	0	S	b	-	札幌 Sapporo	65.6	-2.5	-	0	0	-	b	-
高知 Kōchi	70.3	-1.2	-	1	0	-	b	-	札幌 Sapporo	66.4	8.8	S	11	0	-	b	-
高知 Kōchi	70.0	-1.2	ESE	2	0	-	b	-	札幌 Sapporo	69.2	6.9	-	0	8	C	c	-
高知 Kōchi	70.3	-1.0	SSW	3	7	KC	bc	-	札幌 Sapporo	67.0	-3.2	-	0	1	SK	b	-
高知 Kōchi	70.6	0.0	S	2	3	KC	bc	-	札幌 Sapporo	66.5	2.4	-	1	0	SK	b	-
高知 Kōchi	70.2	-1.0	-	1	10	SK	c	-	札幌 Sapporo	65.6	1.4	SE	2	3	S	bc	-
高知 Kōchi	69.4	1.6	S	5	10	N	c	-	札幌 Sapporo	64.9	1.2	NNE	2	10	C	c	-
高知 Kōchi	69.5	4.0	W	3	0	S	h	-	札幌 Sapporo	64.9	1.1	E	3	3	CS	bc	-

參月廿壹日午后六時各地觀測表
OBSERVATIONS at 6 p.m. (135° M.S.T.) March 21 1930

測候所	氣壓	氣溫	風向	風速	雲量	雲形	天候	雨量	測候所	氣壓	氣溫	風向	風速	雲量	雲形	天候	雨量
STATIONS	Air Press. mm. 700+	Air Temp. °C	Wind Direc.	Vel. m/s	Clouds Amt.	Form	Weather	Precip. mm. (2)	STATIONS	Air Press. mm. 700+	Air Temp. °C	Wind Direc.	Vel. m/s	Clouds Amt.	Form	Weather	Precip. mm. (2)
パラオ Palau	59.5	26.2	NNE	3	10	SK	c	-	仁川 Zinsen	69.3	6.9	SW	4	0	-	b	-
西春 Kōsuyun	65.9	21.4	NE	6	2	SK	b	-	江陵 Koryō	67.2	11.3	SE	3	0	SK	b	-
臺東 Taitō	66.6	19.5	NNE	10	0	-	b	-	元山 Gensan	66.9	5.6	-	1	0	-	b	-
臺南 Tainan	68.4	19.0	ENE	6	0	-	b	-	咸津 Zyosin	67.6	3.9	S	4	0	SK	b	-
澎湖 Hōko	67.3	19.3	NNE	4	2	SK	b	-	羅基 Yuki	67.4	2.8	S	3	0	-	b	-
臺北 Taihoku	66.5	17.0	NNE	8	7	SK	bc	-	中興 T'yukōtin	64.2	7.4	-	1	10	C	c	-
石垣 Ishigakizima	66.5	17.0	NNE	8	7	SK	bc	-	龍宮 Ryūganpo	67.0	7.4	S	6	1	C	b	-
那覇 Naha	66.4	17.5	N	3	9	SK	c	-	大連 Dairen	65.5	8.5	SE	2	4	C	bc	-
名瀬 Naze	67.3	13.9	W	2	0	K	b	-	營口 Yinkow	64.8	8.7	W	2	10	CK	c	-
鹿兒島 Kagosima	67.7	12.4	ESE	2	4	C	bc	-	奉天 Mukden	64.1	13.5	SW	3	0			

天氣圖
WEATHER CHART.

THE CENTRAL METEOROLOGICAL OBSERVATORY OF JAPAN, TOKYO.



等壓線 Isobaric line	○ 快晴 Clear	⊙ 雪 Snow	○ 軟風 Light Wind 2-4 m.p.s.	⊙ 烈風 Strong Gale 29-35 m.p.s.	⊙ 颶風 Hurricane
等溫線 Isothermal line	⊙ 晴 Fair	⊙ 霧 Fog	○ 和風 Moderate Wind 4-6 m.p.s.	○ 疾風 Strong Wind 15-20 m.p.s.	○ 強風 Gale 25-29 m.p.s.
不連續線 Line of Discontinuity	⊙ 曇 Cloudy	⊙ 雷雨 Thunder storm	○ 疾風 Strong Wind 6-10 m.p.s.	○ 強風 Gale 10-15 m.p.s.	
	⊙ 雨 Rain	⊙ 濃霧霧 Thick haze	○ 強風 Gale 10-15 m.p.s.	○ 強風 Gale 15-25 m.p.s.	

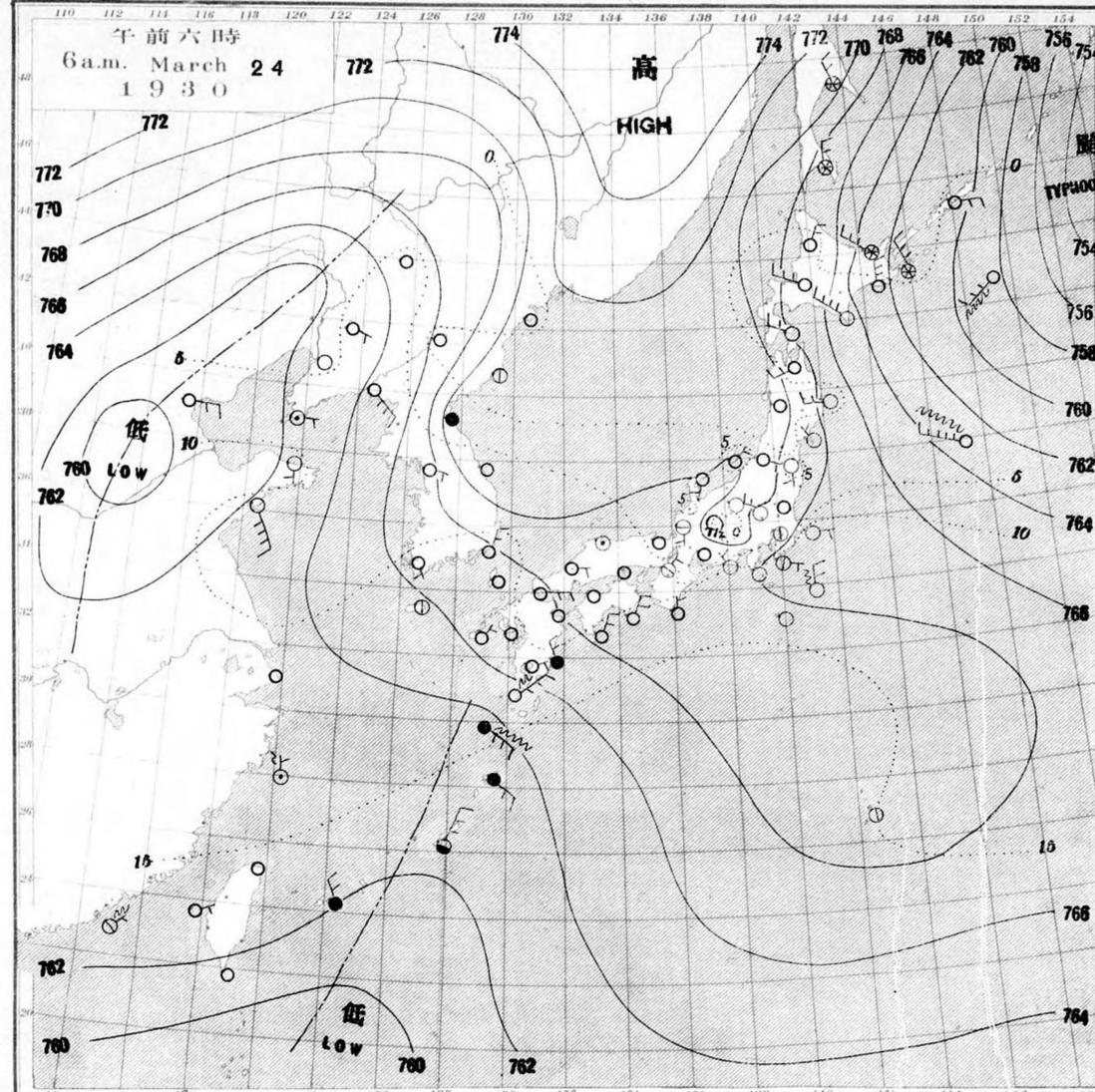
波ノ模様 Sea Disturbance; 無記號海面平滑 No symbol means sea calm; 海面穏かに波 Smooth sea; 波ノ少 Small waves; 波ノ多 Moderate waves; 波ノ高 Rough; 波ノ甚高 Very high; 暴風 Phenomenal; 方向ノ示シ Direction shows in which swell or roller comes.

明治廿七年三月七日第三種郵便物認可
昭和五年三月五日發行
東京市麹町區竹町三丁目番地
發行人 發行所 中央氣象臺
東京市神田區西小川町一丁目四番地 電話九段一八四四番
印刷販賣者 諸華堂 山田忠義 定價郵便共金五錢

天氣圖

WEATHER CHART.

THE CENTRAL METEOROLOGICAL OBSERVATORY OF JAPAN, TOKYO.



天氣豫報		WEATHER FORECASTS	
第一區 南乃至東, 風雨	II S-E rainy	第一區 南乃至東, 風雨	II S-E rainy
第二區 北乃至東, 風全	III N-E rainy	第二區 北乃至東, 風全	III N-E rainy
第三區 全	IV N-E cloudy with some rain	第三區 全	IV N-E cloudy with some rain
第四區 全	V N-E cloudy with some rain	第四區 全	V N-E cloudy with some rain
第五區 全	VI N-E cloudy with some rain	第五區 全	VI N-E cloudy with some rain
第六區 全	VII N-W fair, cloudy later	第六區 全	VII N-W fair, cloudy later
第七區 北乃至西, 風晴後曇	VIII N-W cloudy with some snow	第七區 北乃至西, 風晴後曇	VIII N-W cloudy with some snow
第八區 全	IX N-W cloudy with some snow	第八區 全	IX N-W cloudy with some snow
第九區 全		第九區 全	

天氣概況
高氣壓、根ハ黑龍江下流ニアリ、ソノ一端ハ南ニ擴ガリ、日本海カ本州中部ニシテ日本南、海上ヲ掩ヒ、極クコソツリテ東ニ動ク居ラス。此ノ時ニ、中部地方カ関東及奥羽東部ハマダ晴レテ居ラスガ、ソノ他ノ地方ハ一般ニ薄曇トナリ、琉球及九州南部ガハ雨ガ始マラス。温度ハ一般ニ平年同ニ四度高目ナツテ居ラス。低氣壓ハ黄河河口、支那東海ニ不連續線ガアリ、天氣ハ西カカ次カ、崩レテ来リマス。

東京豫報 TOKYO.
今晚ハ南ノ風後北風曇
明日ハ北ノ風曇リ勝テ、多少ノ小雨模様アリ
暴風警報
第八區二十四日午前九時五分警戒ヲ解除

參月廿參日午前六時各地觀測表
OBSERVATIONS at 6a.m. (135° M.S.T.) March 23 1930

測候所	氣壓	氣溫	風向	風速	雲量	雲形	天氣	雨量	測候所	氣壓	氣溫	風向	風速	雲量	雲形	天氣	雨量	
STATIONS	Air Press. mm. 700+	Air Temp. °C	Wind Direc. Vel. m.s.	Clouds Amt. Form	Weather	Precip. mm.			STATIONS	Air Press. mm. 700+	Air Temp. °C	Wind Direc. Vel. m.s.	Clouds Amt. Form	Weather	Precip. mm.			
山形 Palau	59.1	24.3	NE 2	2	C	b	-	山形 Yamagata	67.0	1.6	SW 3	2	SK	b	-			
恒春 Kōsuyū	62.5	20.0	NNE 2	10	SC	c	-	秋田 Akita	66.9	0.2	-	0	10	CS	c	5		
臺東 Taitō	63.6	17.1	NNW 3	2	SK	b	-	水戸 Mito	67.0	-0.9	-	1	3	K	bc	-		
臺南 Tainan	62.7	16.2	-	1	10	SK	c	-	金山 Kanayama									
澎湖 Hako	64.1	18.1	NNE 4	10	SK	c	-	石巻 Isinomaki	65.6	3.2	W 4	0	SK	b	-			
臺北 Taihoku	63.1	16.1	-	1	10	SK	c	-	水原 Midusawa	65.3	3.4	N 4	1	SK	b	-		
石垣 Isigakizima	63.9	18.8	ESE 3	10	SK	c	-	盛岡 Morioka	65.1	1.2	NE 4	0	SK	b	-			
那覇 Naha	65.7	16.0	E 3	1	SK	b	-	宮古 Miyako	63.4	1.2	-	1	0	SK	b	-		
名瀨 Naze	67.0	11.6	-	1	7	SK	bc	-	青森 Aomori	65.4	2.6	W 8	6	SK	bc	-		
鹿兒島 Kagosima	68.7	2.8	WNW 2	3	SC	bc	-	函館 Hakodate	64.0	2.4	W 8	4	SK	bc	-			
高崎 Miyazaki	68.4	5.0	NW 2	1	SK	b	-	壽都 Sutta	64.4	2.8	NNW 13	10	SK	c	-			
熊本 Kumamoto	68.8	3.7	-	1	0	K	b	-	札幌 Sapporo	62.6	0.7	NW 11	10	N	s	2		
足摺 Asizuri	68.3	10.1	N 3	0	-	b	-	札幌 Haboro	62.1	0.4	NNE 11	10	N	s	5			
高知 Kōchi	68.7	4.6	W 2	0	-	b	-	和歌山 Asahigawa	61.0	-0.6	NW 2	10	N	s	2			
安芸 Muroto	68.3	11.4	NW 3	0	-	b	-	浦河 Urakawa	60.1	1.0	NW 10	10	SC	c	-			
德島 Tokushima	68.7	5.5	-	1	0	-	b	帶廣 Obihiro	58.4	1.3	NNW 8	6	SK	bc	-			
和歌山 Wakayama	68.5	4.0	ENE 3	10	C	c	-	網走 Aburatsubo	57.8	-1.6	NW 10	10	N	s	26			
神戶 Simisaki	67.8	9.4	NW 2	1	C	b	-	洞爺 Kusiro	57.1	0.4	NNW 3	3	S	bc	-			
大分 Ōita	69.1	7.0	-	0	0	-	b	多度津 Tadotsu	53.8	-0.8	NNW 11	10	N	s	1			
松山 Matuyama	68.7	5.6	ESE 2	0	-	b	-	能登 Nemuro	50.3	0.9	ENE 10	10	N	r	10			
多度津 Tadotsu	68.4	5.0	SE 2	0	-	b	-	大湊 Ootomari	61.0	-1.8	NNW 7	10	N	r	1			
廣島 Hiroshima	68.9	3.1	-	1	0	-	b	榮香 Sikkō	65.4	-2.6	NNW 7	10	N	s	4			
岡山 Okayama	68.7	3.0	-	1	7	CS	bc	釜山 Busan	67.5	6.4	NNW 2	0	-	b	-			
神戶 Kobe	68.6	6.2	-	1	10	CS	c	濟州島 Saishyūto	66.4	6.3	SSE 3	4	CS	bc	-			
大阪 Ōsaka	68.5	4.1	NE 2	1	SK	b	-	水浦 Moppo	67.2	6.4	S 2	1	CS	b	-			
京都 Kyōto	68.8	2.2	-	0	1	SK	b	三田 Zinsen	67.2	4.9	ESE 3	1	CS	b	-			
兵庫 Hyōgo	69.1	1.0	-	1	0	-	b	江陵 Koryo	65.7	11.3	W 3	3	SK	bc	-			
富山 Toyama	68.3	9.7	-	1	1	SK	b	元山 Gensan	66.0	5.7	SW 2	10	CS	c	-			
長崎 Nagasaki	68.5	8.5	NE 2	0	-	b	-	咸津 Zyoosin	67.2	1.6	NW 2	9	SK	c	-			
佐賀 Saga	68.7	4.7	-	1	1	CS	b	雄基 Yuki	68.9	-3.3	ESE 2	10	S	f	-			
福岡 Fukuoka	68.4	4.1	SSE 2	0	-	b	-	中津川 Tyukōtin	64.6	1.0	-	1	10	N	c	-		
熊本 Kumamoto	68.1	6.7	-	0	8	C	c	龍宮洞 Ryūgūdo	65.4	2.8	-	1	10	S	f	-		
下関 Shimotsuki	68.6	7.1	E 4	0	SK	b	-	大湊 Dairen	62.2	5.1	SE 5	10	N	c	1			
山口 Yamaguchi	68.4	5.7	E 3	0	-	b	-	營口 Yinkow	62.0	6.2	SE 4	3	K	bc	2			
廣島 Hiroshima	67.4	6.7	-	0	3	SC	bc	奉天 Mukden	62.5	4.8	E 4	10	KC	bc	-			
宮津 Miyadu	67.9	3.8	-	1	7	SK	bc	長春 Changchun	64.8	2.2	ESE 3	10	SK	c	-			
津 Tsu	68.0	3.3	WNW 2	10	C	c	-	天津 Tientsin	58.8	6.8	E 3	7	SK	bc	-			
岐阜 Gifu	68.2	2.5	-	0	3	SK	bc	青島 Tsingtau	60.5	7.5	S 12	2	CS	b	-			
名古屋 Nagoya	68.2	3.6	-	0	4	SK	bc	上海 Shanghai	63.5	10.2	SE 2	10	SC	c	-			
濱松 Hamamatsu	67.3	8.1	SW 5	2	C	b	-	伊豆 Basazima										
長津島 Nagatsubo	66.7	10.0	W 3	8	KC	c	-	大連 Dairen	66.0	-	ENE 7	9	SK	c	-			
沼津 Numazu	66.0	2.7	ENE 2	3	CK	bc	-	青島 Tsingtau	61.0	23.1	NE 2	10	C	c	-			
横濱 Yokohama	66.8	2.2	-	1	0	SK	b	釜山 Busan	58.3	27.2	NE 4	10	K	c	-			
東京 Tokyo	67.0	0.7	-	0	0	SC	b											
鎌倉 Kamagaya	67.2	-1.3	-	0	0	K	b											
奈良 Nara	66.6	6.7	E 2	0	SK	b	-											
熊谷 Kumagaya	66.3	6.6	-	1	0	SK	b											
舞子 Maizumi	67.4	12.6	NW 4	0	SK	b	-											
八丈島 Hachidzōjima	68.2	13.7	NE 2	2	K	b	2											
文島 Tōjima	66.9	3.6	-	1	1	K	b											
筑波 Tsukuba																		
高田 Takayama	70.3	-0.7	-	0	2	SK	b											
奥田 Ōda	69.2	-1.1	-	0	0	-	b											
松本 Matsumoto	69.4	-3.5	-	0	0	SK	b											
長野 Nagano	68.7	-2.4	-	0	0	-	b											
甲府 Kōfu	68.5	-1.2	-	1	1	SK	b											
前橋 Maebashi	66.9	2.0	NW 3	0	K	b	-											
足尾 Asio	67.1	2.0	-	1	9	SK	c											
宇都宮 Utsunomiya	67.4	-2.7	-	0	0	-	b											
福島 Fukuima	66.8	0.2	SSW 4	7	SK	bc	-											
盛岡 Hikone	68.5	2.4	-	0	10	SK	c											
伊豆 Bukisan	69.5	-1.2	NNW 9	10	S	c	-											
福井 Fukui	68.0	4.5	-	1	0	SK	b											
金澤 Kanazawa	67.3	5.6	-	1	6	SK	bc											
福井 Wakana	67.2	3.7	S 3	0	K	b	-											
伏木 Hosoki	67.7	4.6	WSW 2	9	SK	c	-											
桑田 Takata	68.0	3.1	-	1	10	SK	c											
新井 Niigata	67.9	2.7	S 4	10	SK	c	-											
相川 Aikawa	67.6	4.3	N 2	10	SK	c	-											

參月廿貳日午後六時各地觀測表
OBSERVATIONS at 6p.m. (135° M.S.T.) March 22 1930

測候所	氣壓	氣溫	風向	風速	雲量	雲形	天氣	雨量	測候所	氣壓	氣溫	風向	風速	雲量	雲形	天氣	雨量
STATIONS	Air Press. mm. 700+	Air Temp. °C	Wind Direc. Vel. m.s.	Clouds Amt. Form	Weather	Precip. mm.			STATIONS	Air Press. mm. 700+	Air Temp. °C	Wind Direc. Vel. m.s.	Clouds Amt. Form	Weather	Precip. mm.		
山形 Palau	58.3	26.1	NE 3	10	CS	c	-	仁川 Zinsen	67.9	8.1	SW 4	9	SK	c	-		
恒春 Kōsuyū	63.8	22.5	NE 6	0	K	b	-	江陵 Koryo	65.3	14.9	SW 2	8	CS	c	-		
澎湖 Hoko	64.1	20.3	NNE 7	1	SK	b	-	元山 Gensan	64.9	12.7	WSW 2	10	SK	c	-		
臺北 Taihoku	64.7	23.1	E 7	3	CK	bc	-	咸津 Zyoosin	65.4	5.2	SSE 2	4	CS	bc	-		
石垣 Isigakizima	65.2	21.0	E 4	3	SK	bc	-	雄基 Yuki	65.1	-0.3	-	0	2	CS	f	-	
那覇 Naha	66.4	18.4	NE 4	4	SK	bc	-	中津川 Tyukōtin	62.4	9.8	-	1	10	C	c	-	
名瀨 Naze	67.3	19.0	ENE 2	0	SK	b	-	龍宮洞 Ryūgūdo	65.2	6.8	S 3	10	N	c	-		
鹿兒島 Kagosima	68.1	15.7	WNW 3	0	-	b	-	大湊 Dairen	63.5	6.9	SE 7	10	SK	c	-		
宮崎 Miyazaki	68.1	15.5	SE 3	0	SK	b	-	營口 Yinkow	62.2	4.9	SSE 3	10	KN	r	2		
熊本 Kumamoto	67.8	15.8	-	1	0	CS	b	-	奉天 Mukden	62.7	11.8	SSE 5	8	C	c	-	
足摺 Asizuri	67.2	15.2	W 4	0	C	b	-	長春 Changchun	63.2	11.5	-	0	10	C	c	-	
高知 Kōchi	67.8	14.1	-	1	0	-	b	-	天津 Tientsin	57.9	19.0	ESE 2	10	SK	c	-	
安芸 Muroto	67.7	12.7	WNW 4	0	-	b	-	青島 Tsingtau	63.0	7.8	SE 11	10	SC	c	-		
和歌山 Wakayama	67.1	14.4	-	0	0	-	b	-	上海 Shanghai	65.6	14.7	E 2	10	SC	c	-	
神戶 Simisaki	66.2	13.9	NW 9	0	-	b	-	伊豆 Basazima									
大分 Ōita	68.1	12.9	-	0</													

三月廿四日午前六時各地觀測表
OBSERVATIONS at 6a.m. (135° M.S.T.) March 24 1930

測候所 STATIONS	氣壓 Air Press. mm. 700+	氣溫 Temp. °C	風向		風速		雲量	天候	雨量 Precip. mm. (1)	測候所 STATIONS	氣壓 Air Press. mm. 700+	氣溫 Temp. °C	風向		風速		雲量	天候	雨量 Precip. mm. (1)
			Dir.	Vel.	Dir.	Vel.							Dir.	Vel.					
パラオ Palau	59.1	25.5	ENE	2	10	CK	c	-	-	山形 Yamagata	69.8	-0.1	-	1	0	-	b	-	-
恒春 Kōsyun	61.2	17.6	-	0	10	SK	c	-	-	秋田 Akita	70.2	-0.1	-	1	10	N	c	-	-
臺東 Tai-tō	62.3	18.6	NW	3	10	SK	c	-	-	水戸 Mito	68.6	2.0	-	1	3	KC	bc	-	-
臺南 Tajnan	62.2	15.4	N	2	10	N	r	4	-	金山 Kanayama	68.5	3.5	NW	2	0	-	b	-	-
澎湖 Hōko	62.3	18.7	ENE	3	10	SK	c	7	-	石巻 Isinomaki	68.1	2.4	N	6	0	SK	b	-	-
臺北 Taihoku	62.9	15.1	-	1	10	N	c	2	-	水巻 Midusawa	69.1	-2.1	ESE	2	0	SK	b	-	-
石垣 Isigakizima	62.0	19.0	NNW	4	10	N	r	-	-	盛岡 Morioka	67.6	-2.1	W	4	0	SK	b	-	-
那覇 Naha	62.5	18.0	NNE	6	10	N	t	13	-	宮古 Miyako	69.1	2.3	WSW	4	10	S	c	-	-
名瀬 Naze	63.1	17.6	SE	4	10	N	r	7	-	青森 Aomori	67.9	2.2	WNW	5	1	SK	b	-	-
鹿兒島 Kagosima	66.3	14.4	ENE	3	10	N	c	-	-	南館 Hakodate	67.9	2.2	WNW	5	1	SK	b	-	-
宮崎 Miyazaki	67.6	10.1	NNW	5	10	N	r	-	-	那覇 Sattu	68.9	2.2	NNW	10	10	N	c	1	-
熊本 Kumamoto	67.4	8.9	N	2	10	SK	c	-	-	札幌 Sapporo	67.2	1.1	WNW	8	10	N	c	3	-
足利 Asizuri	68.4	13.1	NNE	4	9	SK	c	-	-	札幌 Haboro	67.4	0.6	NNE	5	10	N	c	4	-
高知 Kōti	68.8	8.8	-	1	10	SC	c	-	-	旭川 Asahigawa	66.4	-0.4	-	1	10	N	s	2	-
室戸 Muroto	68.5	13.0	NNE	4	10	CS	c	-	-	浦河 Urakawa	64.3	1.2	NW	12	1	SK	b	-	-
徳島 Tokushima	68.8	7.4	WSW	2	10	CS	c	-	-	浦島 Obihiro	63.5	1.4	N	6	9	C	e	-	-
和歌山 Wakayama	67.6	7.2	ENE	4	10	CS	c	-	-	網走 Abasiri	63.1	-1.4	NW	9	10	N	s	41	-
和歌山 Wakayama	68.4	12.2	N	2	10	SK	c	-	-	根路 Kusiro	62.9	1.5	N	9	8	SK	c	1	-
大分 Ōita	68.0	7.9	-	0	10	SC	c	-	-	根室 Nemuro	60.6	-0.6	NNW	7	10	N	s	1	-
松山 Matuyama	68.1	7.8	-	1	10	SC	c	-	-	妙那 Syana	60.5	0.5	E	4	9	N	c	5	-
多摩津 Tadotu	68.5	6.9	-	1	10	SC	h	-	-	大泊 Ootomari	67.1	-1.4	N	5	10	N	s	1	-
廣島 Hiroshima	68.6	6.8	-	1	10	SC	c	-	-	釜石 Sikka	71.0	-1.5	NNW	4	10	N	s	2	-
岡山 Okayama	69.1	6.8	-	1	10	CS	c	-	-	釜山 Husan	67.4	10.7	NNE	4	10	SC	c	-	-
神戸 Kōbe	68.8	9.3	-	0	10	CS	c	-	-	濟州島 Saisyūtō	65.3	12.5	-	1	4	SK	bc	-	-
大阪 Ōsaka	68.8	8.0	NE	2	7	CS	bc	-	-	本浦 Moppe	66.3	10.8	SSE	2	10	CS	c	-	-
京都 Kyōto	69.3	4.8	-	1	6	C	bc	-	-	下関 Simonoseki	66.6	9.5	ESE	3	10	SK	c	-	-
八木 Yagi	69.5	4.1	-	1	8	CS	c	-	-	江陵 Kōryō	70.3	5.7	-	1	10	SK	c	-	-
富江 Tomie	66.4	14.4	NE	2	10	SK	c	-	-	元山 Gensan	70.4	2.1	-	1	10	N	r	1	-
長崎 Nagasaki	67.0	11.7	-	0	10	SK	c	-	-	天津 Tientsin	71.0	-1.2	-	1	6	KC	bc	-	-
佐賀 Saga	67.1	9.0	-	0	10	SK	c	-	-	雄基 Yūki	71.0	1.9	-	1	10	SC	c	-	-
福岡 Fukuoka	67.5	6.0	-	1	10	KC	c	-	-	中江津 Tyukōtin	67.2	-0.6	-	0	10	SK	c	-	-
鹿屋 Itohara	67.3	10.2	-	1	10	SC	c	-	-	龍岩浦 Ryūganpo	64.9	9.1	SE	6	9	SK	c	-	-
下関 Simonoseki	67.7	8.5	E	5	8	SK	c	-	-	大連 Dairen	63.3	5.2	E	5	10	S	f	-	-
濱田 Hamada	68.2	6.9	E	3	10	CS	c	-	-	營口 Yinkow	63.1	3.0	-	1	0	-	b	-	-
境 Sakai	68.4	5.4	-	0	7	SK	f	-	-	奉天 Mukden	63.5	6.1	ESE	3	10	S	c	1	-
宮津 Miyadu	68.5	4.2	-	0	9	SK	c	-	-	長春 Changchun	65.2	5.1	-	0	10	SK	c	-	-
津 Tu	68.9	4.9	-	0	4	C	bc	-	-	天津 Tientsin	60.3	6.2	E	5	10	SK	c	-	-
岐阜 Gifu	69.0	4.1	-	1	7	SK	bc	-	-	青島 Tsingtau	62.3	8.3	SSE	10	0	-	b	-	-
名古屋 Nagoya	68.8	4.8	-	1	8	C	c	-	-	上海 Shanghai	62.7	11.6	-	0	8	CS	c	-	-
濱松 Hamamatu	68.4	10.0	NW	2	8	CS	b	-	-	ラサライ Rasazima	-	-	-	-	-	-	-	-	-
長津島 Nagatoro	68.0	11.9	-	1	1	C	b	-	-	大東島 Ōagarizima	62.0	21.0	SE	3	10	KN	c	6	-
沼津 Numadu	68.3	5.1	-	1	3	C	bc	-	-	サイパン Saipan	59.3	22.6	ESE	3	10	SK	c	129	-
横濱 Yokohama	68.4	5.4	-	0	10	CS	h	-	-	ポナペ Ponape	-	-	-	-	-	-	-	-	-
東京 Tōkyō	68.4	4.5	-	1	7	CS	bc	-	-	船名	東經	北緯	氣壓	風向	風力	天候	雨量		
熊谷 Kumagaya	68.5	3.0	-	0	1	CK	b	-	-	SHIP.	Long.	Lat.	Pressure	Dir.	Force	Weather.			
布良 Mera	67.8	11.6	ESE	2	6	C	bc	-	-	5thUn'yō	m.	126	36	62.0	SSE	2	c	-	-
種子 Tyōsi	67.7	10.9	E	2	2	C	b	-	-	Seattle	m.	118	23	58.4	NE	4	c	-	-
八丈島 Hatidyōzima	68.5	14.4	-	0	1	CS	b	-	-	Colombia	m.	149	43	57.9	SW	5	c	-	-
父島 Tōzima	68.9	15.0	-	1	6	SK	bc	-	-	NYK.Yawata	m.	140	34	68.1	W	2	bc	-	-
旗波山 Tukubasan	68.4	5.5	W	4	6	CK	bc	-	-	Tyōsen	m.	129	30	59.7	SE	5	r	-	-
高山 Takayama	72.7	-2.1	-	1	10	C	c	-	-	Yokohama	m.	147	38	64.3	WNW	7	c	-	-
飯田 Iida	71.2	0.0	-	0	0	-	b	-	-	Hanasaki	m.	142	39	65.0	NNW	3	b	-	-
長野 Nagano	71.5	-2.0	-	0	0	SK	b	-	-	Tokuzyu	m.	129	35	67.1	NNE	2	c	-	-
長野 Nagano	70.6	0.4	-	0	1	C	b	-	-	Arizona	m.	154	45	60.7	SSE	2	c	-	-
甲府 Kōfu	70.0	1.1	-	1	2	CK	b	-	-	Misima	m.	122	28	61.7	N	2	f	-	-
前橋 Maebasi	68.2	4.6	WNW	5	0	SC	b	-	-	OSK.Takao	m.	130	31	65.8	NE	4	c	-	-
足尾 Asio	70.6	0.2	-	1	4	C	bc	-	-	觀測所	時刻	氣壓	風向	風力	氣溫	天候	雨量		
宇都宮 Utunomiya	68.3	0.6	-	0	10	C	c	-	-	STATIONS	Time	Air Pressure	Wind	Air Temp.	Weather.				
鹿島 Hukushima	68.7	5.3	S	2	0	K	b	-	-	Hongkong	11	62.3	E	1	17	overcast			
彦根 Hikone	69.1	2.9	-	0	8	C	c	-	-	Manila	7	59.6	-	0	24	overcast			
伊吹山 Ibukisan	69.9	3.1	NNW	4	9	CS	h	-	-	Appari	7	61.1	-	0	20	overcast			
福井 Fukui	69.1	3.9	S	2	3	C	bc	-	-	Legaspi	7	59.0	-	0	24	overcast			
金澤 Kanazawa	69.1	5.0	E	3	4	CK	bc	-	-	Iloilo	7	58.7	NNE	4	24	fair			
輪島 Wajima	70.0	2.0	SSW	2	8	CK	c	-	-	Surigao	7	58.7	-	0	23	fair			
伏木 Husiki	70.0	4.6	NW	2	8	S	f	-	-	Yap	7	59.3	E	4	-	overcast			
高田 Takata	70.0	3.3	-	1	0	-	b	-	-	Guam	7	59.6	NE	2	-	fair			
新潟 Niigata	70.1	4.9	ESE	2	10	SK	c	-	-	Basco	7	60.8	-	0	21	fair			
相川 Aikawa	69.9	5.2	NE	2	8	KC	c	-	-										

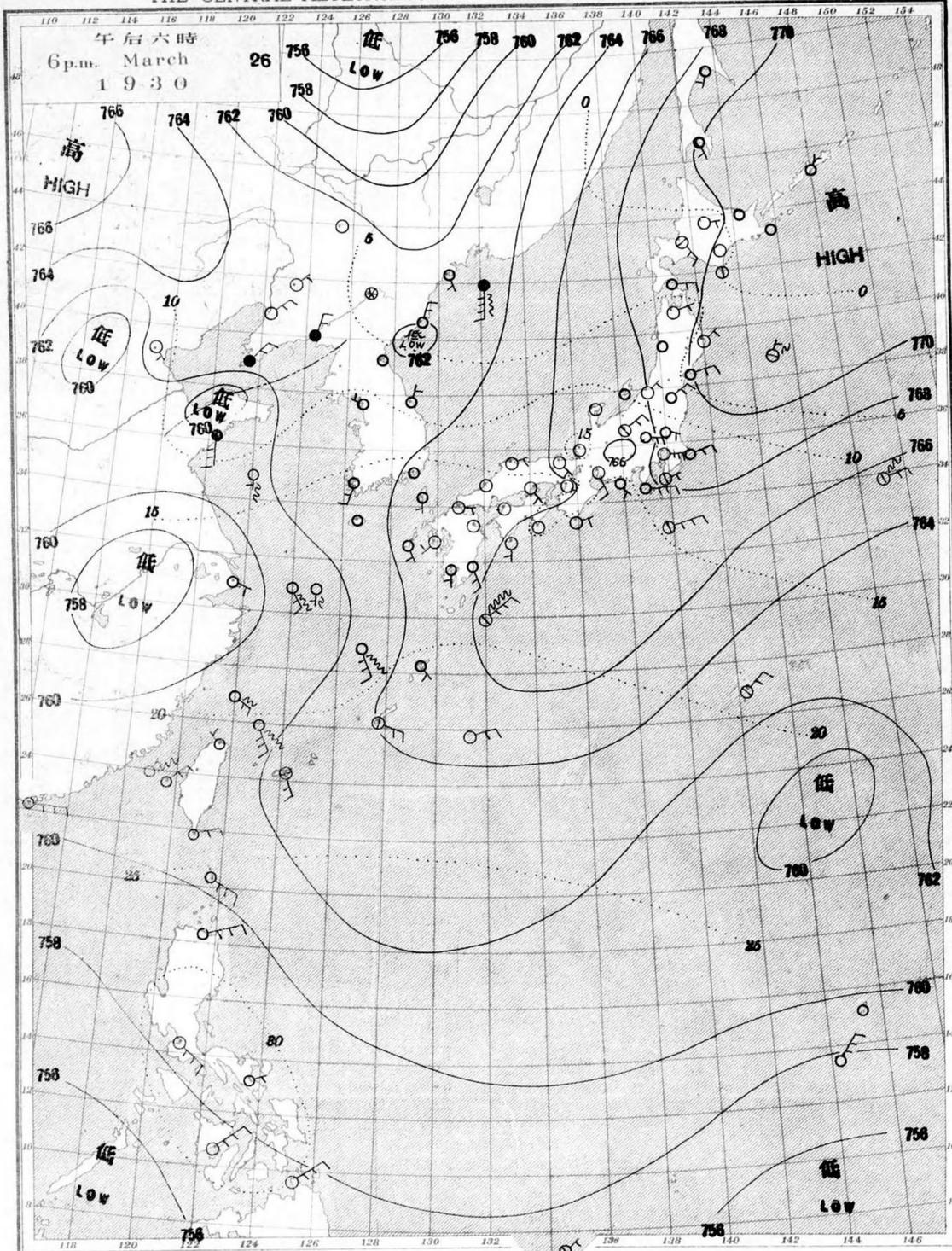
天候 Weather 晴 Clear 晴 Fair 曇 Cloudy 雨 Rain 雪 Snow 霧 Fog 雷雨 Thunderstorm 濃霧 Thicket haze
 記號 Notation h bc c f s t

三月廿三日午后六時各地觀測表
OBSERVATIONS at 6p.m. (135° M.S.T.) March 23 1930

測候所 STATIONS	氣壓 Air Press. mm. 700+	氣溫 Temp. °C	風向		風速		雲量	天候	雨量 Precip. mm. (2)	測候所 STATIONS	氣壓 Air Press. mm. 700+	氣溫 Temp. °C	風向		風速		雲量	天候	雨量 Precip. mm. (2)
			Dir.	Vel.	Dir.	Vel.													
パラオ Palau	58.3	27.2	NE	3	6	K	bc	-	-	仁川 Zinsen	66.4	12.7	-	1	10	SK	c	-	-
恒春 Kōsyun	61.1	23.4	ENE	4	3	SK	bc	-	-	江陵 Kōryō	68.9	7.6	N	3	10	SK	c	-	-
澎湖 Hōko	61.3	20.6	NE	5	10	SK	c	-	-	元山 Gensan	69.2	3.4	NE	2	10	S	c	-	-
臺北 Taihoku	62.4	21.2	NNW	2	10	SK	c	-	-	天津 Tientsin	60.8	3.4	S	3	10	SK	c	-	-
石垣 Isigakizima	62.7	20.6	E	5	9	SK	c	-	-	雄基 Yūki	69.4	4.4	S	2	10	SK	c	-	-
那覇 Naha	64.0	18.6	E	5	10	N	c	1	-	中江津 Tyukōtin	63.6	12.0	WSW	3	10	SK	c	-	-
名瀬 Naze	65.6	18.6	SSE	3	10	KC	c	-	-	龍岩浦 Ryūganpo	65.3	10.4	SE	12	10	SK	c	-	-
鹿兒島 Kagosima	67.3	16.7	ESE	2	10	KC	c	-	-	大連 Dairen	62.5	6.1	ESE	8	10	N	r	-	-
宮崎 Miyazaki	67.3	16.7	S	2	10	CK	c	-	-	營口 Yinkow	63.5	11.5	SE	3	10	SK	c	-	-
熊本 Kumamoto	67.3	16.9	-	1	10	CS	c	-	-	奉天 Mukden	64.3	8.7	SSE	2	10	N	r	1	-
足利 Asizuri	68.3	16.7	NW	4	10	CS	c	-	-	長春 Changchun	64.3	9.0	SSE	3	10	SK	c	-	-
高知 Kōti	68.3	16.4	-	1	10	SC	c	-	-	天津 Tientsin	59.3	11.2	N	3	6	CK	bc	-	-
室戸 Muroto	68.1	14.6	WNW	3	10	SC	c	-	-	青島 Tsingtau	60.4	9.8	SE	10	10	SK	c	-	-
和歌山 Wakayama	67.8	16.7	-	0	7	CS	bc	-	-	上海 Shanghai	62.4	17.1	ESE	3	2	KC	b	-	-
和歌山 Wakayama	67.7	15.4																	

天氣圖

WEATHER CHART.
THE CENTRAL METEOROLOGICAL OBSERVATORY OF JAPAN. TOKYO.



等壓線 Isobaric line	○ 快晴 Clear	⊙ 雪 Snow	○ 軟風 Light Wind 2-4 m.p.s.	⊙ 烈風 Strong Gale 15-20 m.p.s.	⊙ 颶風 Hurricane 29-35 m.p.s.
等溫線 Isothermal line	⊙ 晴 Fair	⊙ 霧 Fog	○ 和風 Moderate Wind 4-6 m.p.s.	⊙ 疾風 Strong Wind 6-10 m.p.s.	⊙ 35-40
不連續線 Line of Discontinuity	⊙ 曇 Cloudy	⊙ 雷雨 Thunder storm	○ 疾風 Strong Wind 6-10 m.p.s.	⊙ 20-25 "	⊙ 40 <
	⊙ 雨 Rain	⊙ 濃霧 Fog	○ 強風 Gale 10-15 m.p.s.	⊙ 25-29 "	⊙ 40 <

波ノ模様 Sea Disturbance; 無記號海面平滑 No symbol means dew calm; 海面穏和り Smooth; 波ノ少り Slight; 波ノ可なり Moderate; 浪稍高 Rough; 浪甚高 Very high; 怒濤 Phenomenal; 方向ノウネリ又ノ浪ノ来ノ方向 Direction shows in which swell or roller comes.

明治廿七年三月七日第三種郵便物認可
昭和五年三月廿七日發行

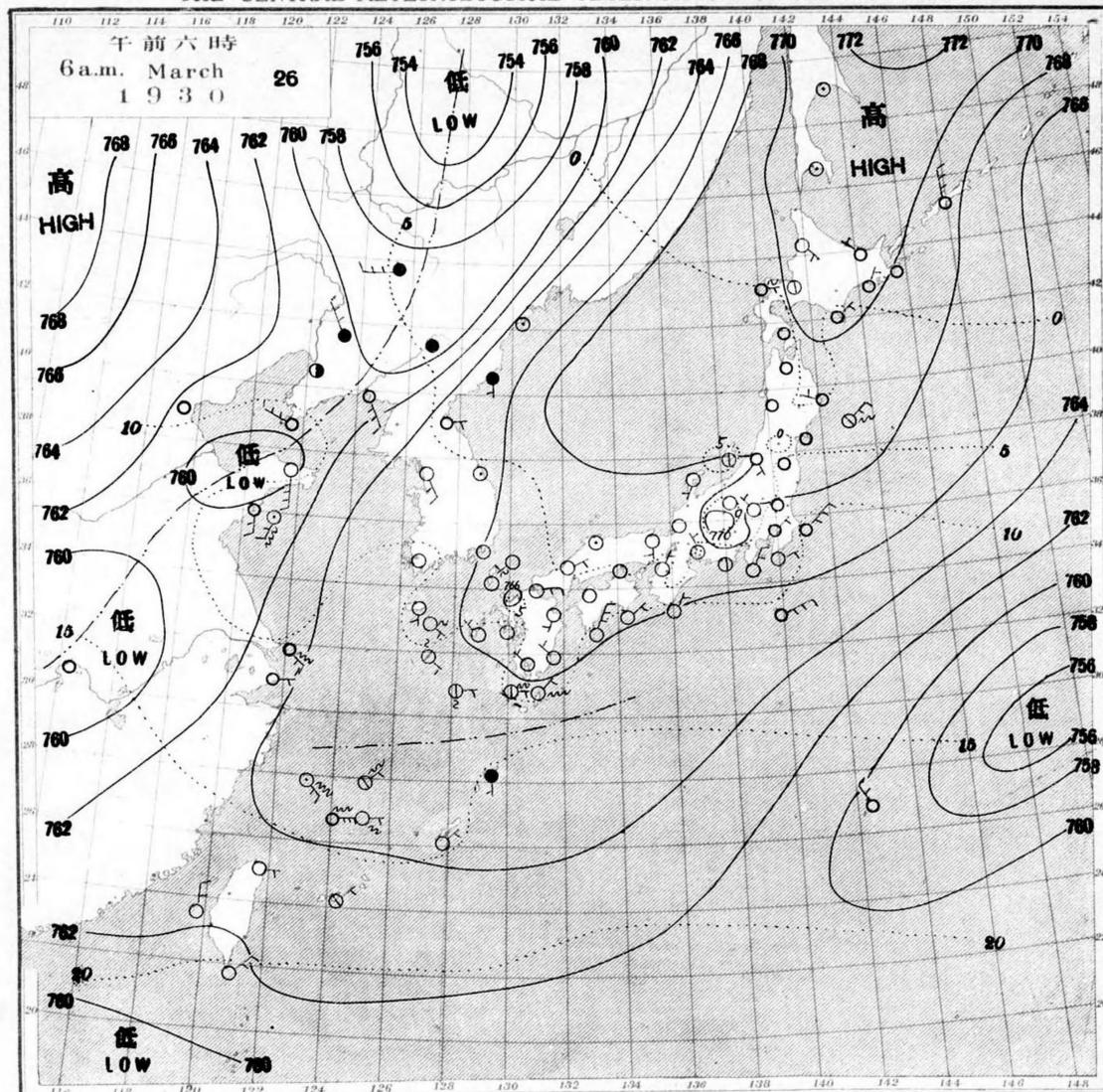
發行人 發行所
東京市麹町區竹下町森番地

中央氣象臺

東京市神田區西小川町一丁目四番地 電話九段一八四四番
印刷販賣者 諸華堂 山田忠義 定價郵便共金五錢

天氣圖

WEATHER CHART.
THE CENTRAL METEOROLOGICAL OBSERVATORY OF JAPAN. TOKYO.



天氣圖第 八 五 號	天氣豫報	WEATHER FORECASTS	東京區域圖
	第一區 南乃至東、風 曇	I S-E cloudy	
	第二區 北乃至東、風 全	II N-E cloudy	
	第三區 全 曇	III N-E cloudy	
	第四區 全 曇少雨	IV N-E cloudy with some rain	
	第五區 全 曇	V N-E cloudy	
	第六區 全 曇少雨	VI N-E cloudy with some rain	
	第七區 全 曇	VII N-E cloudy	
	第八區 全 曇	VIII N-E cloudy	
	第九區 全 曇少雨	IX N-E cloudy with some rain	
	天氣概況	東京豫報 TOKYO	
	高氣壓ハ「オホツク」海カラ南西ニ伸ビテ、日本全土ヲ掩ヒ、低氣壓ハ小笠原島ノ北東洋上、黒龍江中流及山東半島方面ニアリ、何レモ東乃至東北東ニ進シテ居リマス。是等ノタメニ、中部地方カラ西ノ各地ト臺灣方面ハスツカリ晴レテ居リマスガ、関東東北、北海道及ヒヨシホ、朝鮮等ハ晴レシテ、半々位トナツテ居リマス。温度ハ南日本ヲ平年ヨリ三四度高メトナツテ居リマス。氣壓ノ配置ハマダ安定シタツケルハ、ナク、兎も、向テ天氣ハ變リ易ク、状態アリマス。	今晚ハ北ノ風、天氣良シ、明日ハ北ノ風、晴後曇、殊ニ依リ一寸小雨ガアルカモ知リス。	

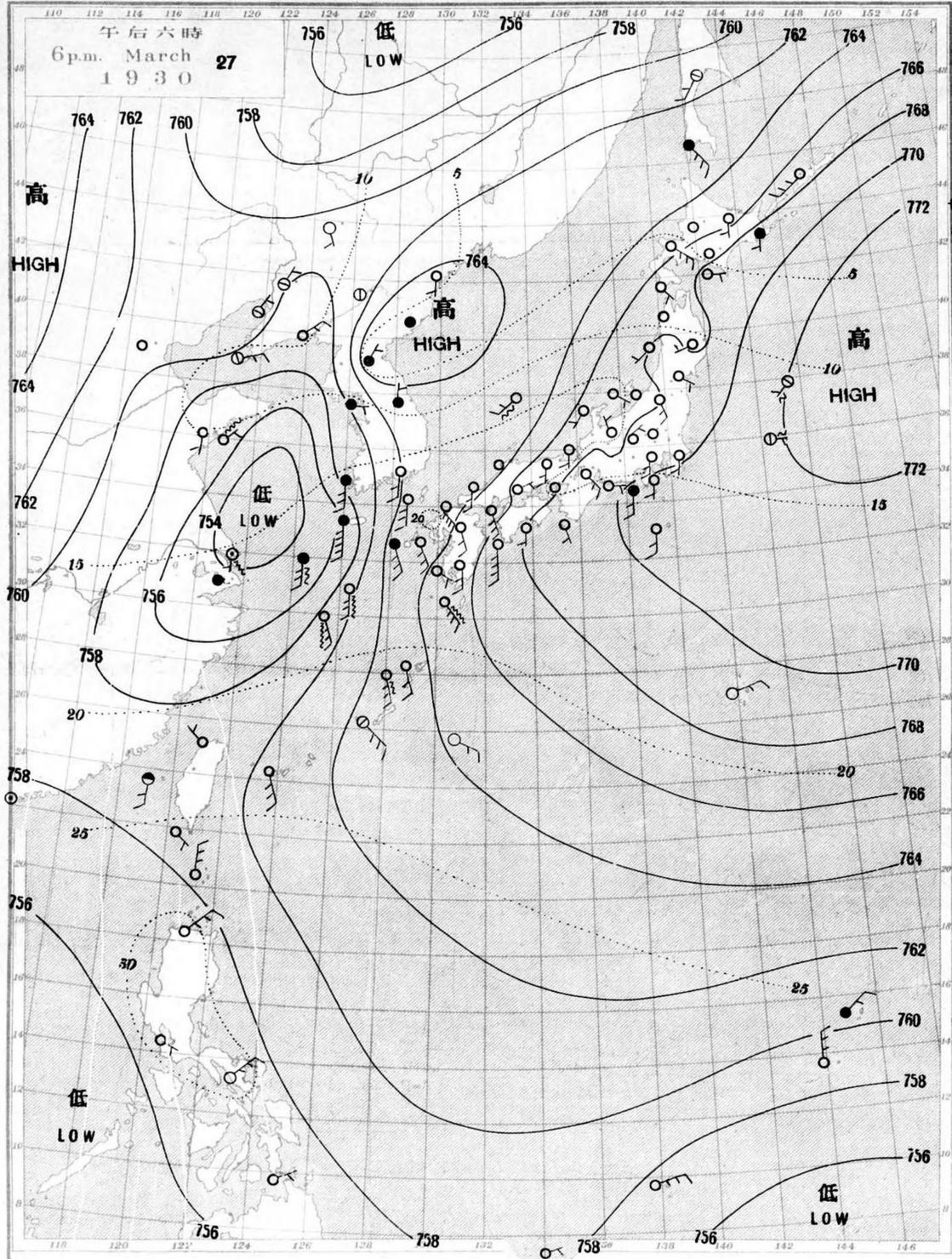
三月廿五日午前六時各地觀測表
OBSERVATIONS at 6a.m. (135° M.S.T.) March 25 1930

測候所	氣壓	氣溫	風向	風速	雲量	雲形	天氣	雨量	測候所	氣壓	氣溫	風向	風速	雲量	雲形	天氣	雨量
STATIONS	Air Press. mm. 700*	Air Temp. °C	Wind Direc.	Vel. m/s	Am't.	Form	Weather	Precip. mm. (1/10)	STATIONS	Air Press. mm. 700*	Air Temp. °C	Wind Direc.	Vel. m/s	Am't.	Form	Weather	Precip. mm. (1/10)
三才 Palau	59.4	24.6	-	1	6	C	bc	1	山形 Yamagata	70.0	-2.7	-	1	0	-	b	-
恒春 Kōsuyū	62.3	22.1	NW	2	4	SC	bc	-	秋田 Akita	70.3	-3.2	-	1	0	-	b	-
臺東 Taitō	63.3	18.8	NW	3	1	KC	b	-	水戸 Mito	67.9	7.5	NE	4	10	S	c	1
臺南 Tainan	62.8	15.8	-	1	0	-	b	-	金山 Kanayama								
澎湖 Hōko	63.2	19.6	NNE	3	0	SK	b	-	石巻 Isinomaki	69.5	4.3	NNW	3	3	C	bc	-
臺北 Taihoku	64.7	12.7	-	0	0	-	b	-	水戸 Midusawa	70.5	-3.9	-	1	0	-	b	-
石川 Isigakizima	63.6	17.8	-	1	6	SK	bc	-	盛岡 Morioka	70.5	-3.4	-	0	1	CS	b	-
那覇 Naha	62.7	16.5	-	0	1	CS	b	27	高古 Miyako	69.7	-2.7	W	3	0	-	b	-
名瀨 Naze	62.2	17.0	S	2	10	N	r	38	古森 Amori	70.1	1.3	-	1	1	SK	b	-
鹿兒島 Kagosima	63.7	13.6	NNE	3	9	SK	c	25	函館 Hakodate	69.6	-1.2	-	1	0	SK	b	-
宮崎 Miyazaki	64.6	12.6	N	4	10	SK	c	25	盛岡 Satta	70.0	3.3	NNW	6	10	SC	c	-
熊本 Kumamoto	64.7	12.3	NE	3	10	SK	c	2	札幌 Sapporo	70.1	0.3	NNW	2	4	SK	bc	-
足利 Asizuri	64.5	13.5	NNE	7	9	KC	c	10	札幌 Haboro	70.6	0.4	NE	3	10	SK	c	-
高知 Kōchi	66.0	10.2	SW	2	9	KC	c	-	旭川 Asahigawa	69.7	-0.5	N	2	10	S	c	-
高松 Takamatsu	65.4	12.6	ESE	8	10	SK	r	1	浦河 Urakawa	69.2	-0.1	-	1	0	SK	b	-
德島 Tokushima	66.5	10.1	-	1	10	SK	c	-	帶廣 Obihiro	69.4	-5.5	-	1	3	C	bc	-
和歌山 Wakayama	65.0	0.8	ENE	2	10	SK	c	1	網走 Aburahi	69.5	-1.6	NW	4	10	N	s	10
神戶 Sionisaki	65.7	11.1	ENE	2	10	N	r	2	網走 Kurobe	68.9	-1.2	NE	3	1	SK	b	-
大分 Ōita	66.2	9.9	-	0	10	N	c	8	網走 Nemuro	67.8	-0.7	NNW	2	9	SK	c	1
松山 Matuyama	66.0	9.4	-	1	10	KC	c	2	網走 Oshima	67.0	-0.4	-	1	10	S	f	-
多摩津 Tadotsu	66.0	9.2	-	0	8	KC	h	-	大前 Ootomari	70.4	-2.4	N	4	10	N	s	-
廣島 Hiroshima	66.3	9.7	-	1	10	SK	c	-	廣島 Sikka	71.3	-1.8	-	1	10	S	c	-
岡山 Ōkayama	66.4	7.5	-	1	9	CS	c	-	岡山 Husan	67.0	9.3	NNE	4	0	SK	b	-
神戶 Kobe	66.1	11.1	NNE	2	10	KC	c	-	酒田 Sakata	66.6	9.6	ESE	3	1	SK	b	-
大阪 Ōsaka	66.0	10.8	N	2	10	SK	c	-	水戸 Moppo	67.3	9.1	-	1	0	-	b	-
京都 Kyōto	66.2	8.9	-	0	10	SK	c	-	仁川 Zinsen	66.9	9.6	-	1	10	CS	c	-
八木 Yagi	66.2	9.0	SSW	2	10	SC	c	-	江陵 Koryo	68.4	4.6	-	1	10	SK	c	-
富津 Tomie	65.4	12.0	N	3	0	C	b	3	元山 Gensan	67.7	1.6	-	1	10	N	c	1
長崎 Nagasaki	64.8	9.9	NNE	2	0	SK	b	1	元山 Gensan	68.6	1.2	-	1	10	SC	c	-
佐賀 Sago	65.6	11.6	-	1	2	SK	b	-	雄基 Yūki	68.5	-4.2	-	1	10	N	r	-
福岡 Fukuoka	65.8	7.4	-	1	6	SK	bc	-	中津 Tsyukotin	62.4	3.5	-	0	10	N	r	4
熊本 Kumamoto	66.8	11.3	N	3	10	N	c	-	龍宮 Ryūkyū	64.5	6.4	S	3	10	N	r	17
下関 Shimodake	66.2	10.6	-	1	10	SK	c	-	大連 Dairen	64.5	6.2	NNE	2	0	-	b	5
濱田 Hamada	66.7	6.8	ENE	2	0	CK	b	-	青島 Tsingtau	65.2	2.3	NE	2	1	C	b	18
坂井 Sakai	67.4	9.7	-	0	10	CS	c	-	奉天 Mukden	65.2	0.8	-	0	9	S	c	18
宮津 Miyadu	67.0	5.8	-	1	7	CK	bc	-	長春 Changchun	64.2	0.2	SW	4	0	-	b	8
津 Tsu	65.8	8.8	-	1	10	SK	c	-	天津 Tientsin	64.9	5.8	-	1	10	SK	c	1
岐阜 Gifu	65.8	9.2	-	1	10	SK	c	-	青島 Tsingtau	64.6	9.3	ESE	7	10	KN	t	-
名古屋 Nagoya	65.7	8.6	NNW	2	10	SK	c	-	上海 Shanghai	65.3	10.4	ENE	2	10	S	f	-
濱松 Hamamatu	65.6	11.7	NE	10	10	SK	c	-	大東 Ooagarizima	60.9	24.0	E	6	8	K	c	-
長津 Nagaturo	65.7	11.7	ENE	9	10	KN	c	-	青森 Saipen	59.2	26.2	ENE	3	10	KN	r	31
沼津 Numadu	66.3	11.4	E	3	10	SK	c	-	非太 Ponape								
横濱 Yokohama	67.5	9.4	N	5	10	N	c	-									
東京 Tokyo	67.6	9.3	NE	4	10	SK	c	-									
無谷 Kumagaya	67.8	9.1	-	0	10	N	c	-									
布良 Mera	66.2	10.9	NE	2	10	SK	c	-									
隼子 Tyōsi	66.8	11.5	NE	9	10	KC	c	-									
八丈 Hatidoyozima	65.7	14.0	SE	2	10	N	r	-									
父島 Tōshima	63.7	18.0	E	3	10	N	r	3									
根島 Tōkubasan	68.1	3.0	E	7	10	N	c	2									
高山 Takayama	69.1	1.1	-	1	10	KC	c	-									
飯田 Iida	68.4	5.7	-	0	10	SK	c	-									
松本 Matsumoto	69.1	2.0	-	0	10	CS	c	-									
長野 Nagano	68.3	3.3	-	0	10	SK	c	-									
甲府 Kōfu	67.2	7.2	-	1	10	SK	c	-									
前橋 Maebashi	67.9	8.8	-	1	10	N	r	-									
足尾 Asizuri	67.7	5.8	-	1	10	SK	c	-									
宇都宮 Utsunomiya	68.1	7.4	-	1	10	SK	c	-									
福島 Fukuoka	70.0	-1.4	-	0	10	CS	c	-									
水戸 Mito	66.2	7.8	-	1	10	SK	c	-									
前橋 Maebashi	66.8	4.6	NNW	5	10	CS	c	-									
前橋 Maebashi	66.8	5.9	-	0	8	C	c	-									
金澤 Kanazawa	67.2	7.5	E	5	0	CK	b	-									
福島 Fukushima	68.5	1.0	SSW	2	9	CS	c	-									
伏木 Ibusaki	68.5	7.9	NNE	4	9	C	c	-									
高田 Takata	68.7	1.4	-	0	10	C	c	-									
前橋 Maebashi	68.7	1.9	E	2	0	-	b	-									
前橋 Maebashi	68.7	2.8	ENE	2	10	C	c	-									

三月廿四日午後六時各地觀測表
OBSERVATIONS at 6p.m. (135° M.S.T.) March 24 1930

測候所	氣壓	氣溫	風向	風速	雲量	雲形	天氣	雨量	測候所	氣壓	氣溫	風向	風速	雲量	雲形	天氣	雨量
STATIONS	Air Press. mm. 700*	Air Temp. °C	Wind Direc.	Vel. m/s	Am't.	Form	Weather	Precip. mm. (1/10)	STATIONS	Air Press. mm. 700*	Air Temp. °C	Wind Direc.	Vel. m/s	Am't.	Form	Weather	Precip. mm. (1/10)
三才 Palau	58.5	27.0	NE	3	7	C	bc	-	仁川 Zinsen	66.2	15.7	SW	2	9	SK	c	-
恒春 Kōsuyū	61.8	26.5	NW	2	0	K	b	-	江陵 Koryo	70.0	6.7	-	1	10	SC	c	-
臺東 Taitō	62.9	22.7	N	3	0	C	b	-	元山 Gensan	69.9	4.9	E	2	10	KC	c	-
澎湖 Hōko	63.6	21.2	NW	3	9	SK	c	-	威海 Zyosin	70.4	4.9	-	1	10	SK	c	-
臺北 Taihoku	63.0	23.0	NNE	2	8	SK	c	-	雄基 Yūki	70.2	0.1	S	4	10	S	f	-
石川 Isigakizima	62.1	19.3	N	5	7	CS	bc	1	中津 Tsyukotin	63.3	10.1	-	0	10	SK	c	-
那覇 Naha	61.9	19.4	-	1	4	SK	bc	1	龍宮 Ryūkyū	65.2	9.2	S	6	10	S	c	-
名瀨 Naze	65.0	12.7	NNE	4	10	N	r	15	大連 Dairen	62.2	8.6	SSE	4	10	SC	c	-
鹿兒島 Kagosima	65.8	12.2	NNW	2	10	N	r	10	青島 Tsingtau	63.4	9.3	SSW	2	10	N	t	7
熊本 Kumamoto	66.5	11.7	-	1	10	N	r	2	奉天 Mukden	62.2	10.5	SSW	9	10	N	r	3
足利 Asizuri	66.2	13.5	NNE	6	10	N	r	3	長春 Changchun	60.7	14.2	-	0	0	-	b	-
高知 Kōchi	67.0	16.1	-	1	10	SC	c	-	天津 Tientsin	62.0	12.0	-	0	0	-	b	-
高松 Takamatsu	67.1	14.1	NNE	4	10	CS	c	-	青島 Tsingtau	62.9	6.1	SSE	7	10	C	f	-
高松 Takamatsu	67.2	15.4	-	0	10	SK	c	-	上海 Shanghai	64.1	17.6	NE	2	10	SC	c	-
高松 Takamatsu	67.3	15.6	-	1	10	SK	c	-									

天氣圖
WEATHER CHART.
THE CENTRAL METEOROLOGICAL OBSERVATORY OF JAPAN. TOKYO.



等壓線 Isobaric line
等溫線 Isothermal line
不連續線 Line of Discontinuity

○ 快晴 Clear
① 晴 Fair
☁ 雲 Cloudy
● 雨 Rain

⊙ 雪 Snow
⊙ 霧 Fog
⊙ 雷雨 Thunderstorm
⊙ 濃霧 Thick haze

☪ 軟風 Light Wind 2-4 m.p.s.
☪ 和風 Moderate Wind 4-6 m.p.s.
☪ 疾風 Strong Wind 6-10 m.p.s.
☪ 烈風 Hurricane 10-15 m.p.s.

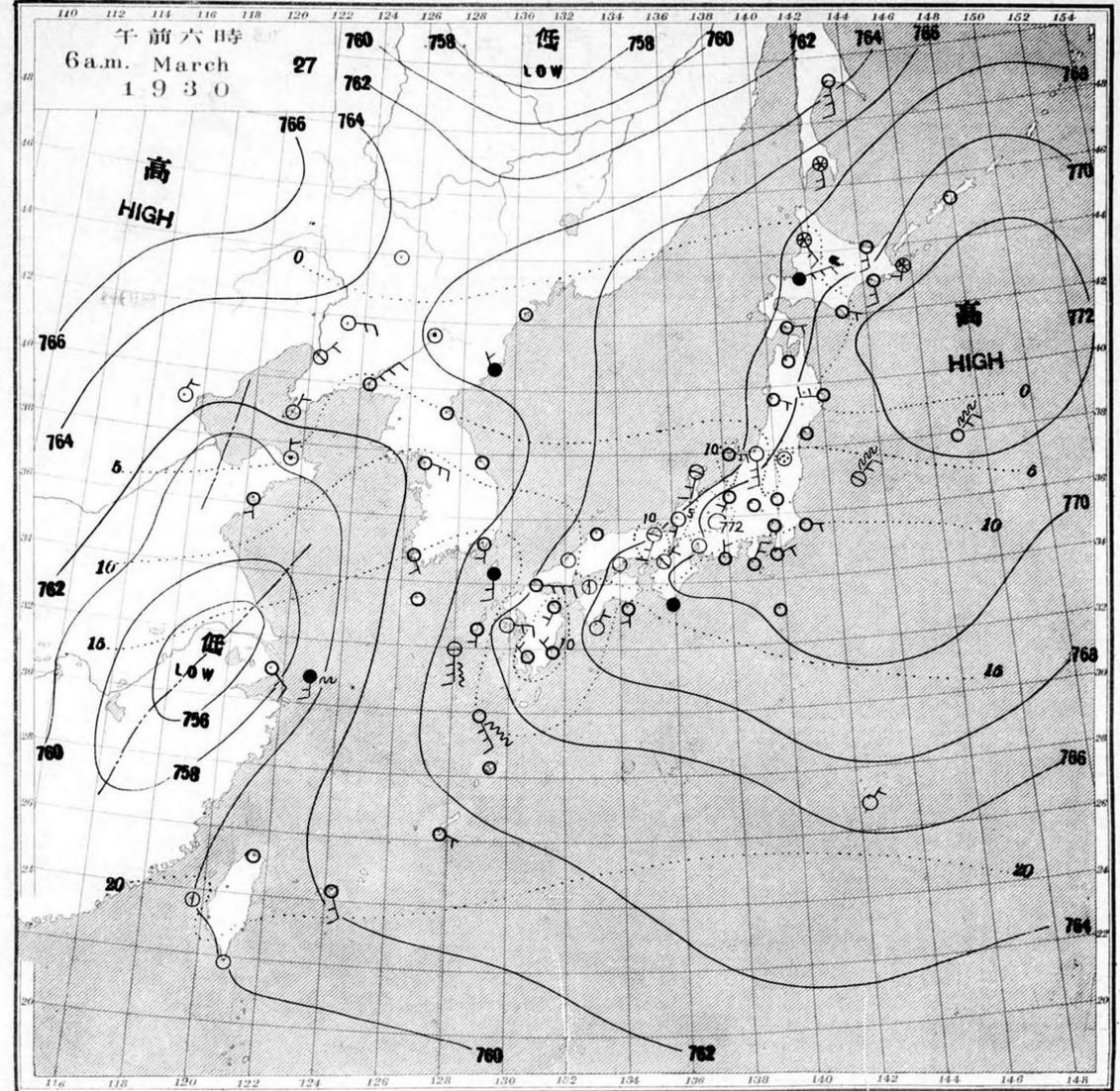
☪ 烈風 Strong Gale 15-20 m.p.s.
☪ 烈風 Hurricane 20-25 m.p.s.
☪ 烈風 Hurricane 25-30 m.p.s.
☪ 烈風 Hurricane 30-40 m.p.s.

☪ 烈風 Hurricane 40 < m.p.s.

波ノ模様 Sea Disturbance: 無記号海面平滑 No symbol means dead calm; 海面穏なり Smooth sea; 波小 Small swell; 波可 Moderate swell; 波大 Large swell; 波高 High swell; 波甚高 Very high swell; 暴風 Phenomenal; 方向の波 Direction shows in which swell or roller comes.

明治廿七年三月七日第三種郵便物認可
昭和五年三月三日發行
東京市麹町區竹下町藤井地
東京市麹町區小川町一丁目四番地
印刷販賣者清華堂 山田忠義(定價郵稅共壹枚金五錢)
電話九段一八四四號

天氣圖
WEATHER CHART.
THE CENTRAL METEOROLOGICAL OBSERVATORY OF JAPAN. TOKYO.



三月廿六日午前六時各地觀測表
OBSERVATIONS at 6a.m. (135° M.S.T.) March 26 1930

測候所	氣壓	氣溫	風向	風速	雲量	雲形	天氣	雨量	測候所	氣壓	氣溫	風向	風速	雲量	雲形	天氣	雨量
STATIONS	Air Press. mm. 700+	Air Temp. °C	Wind Direc. Vel. m/s	Wind Force	Clouds Amt. Form	Clouds	Weather	Precip. mm. (2)	STATIONS	Air Press. mm. 700+	Air Temp. °C	Wind Direc. Vel. m/s	Wind Force	Clouds Amt. Form	Clouds	Weather	Precip. mm. (2)
パラオ Palau	58.6	24.7	-	1	9	SK	c	5	山形 Yamagata	68.9	-0.3	-	1	3	SK	bc	-
恒春 Kōsūn	61.8	22.0	NE	5	1	SK	b	-	秋田 Akita	68.4	0.2	-	1	10	SK	c	-
臺南 Tainan	61.7	18.0	NNE	2	3	C	bc	-	水戸 Mito	67.7	5.2	N	2	6	N	bc	-
澎湖 Hoko	62.1	19.4	N	4	2	SK	b	-	金山 Kanayama	68.6	3.5	-	0	10	SK	c	-
臺北 Taihoku	62.6	15.8	E	2	0	-	b	-	石巻 Isinomaki	68.9	2.8	-	1	10	SK	c	-
石垣 Isigakizima	63.6	16.6	NE	3	6	KC	bc	-	水澤 Midusawa	68.7	-0.3	-	0	10	KC	c	-
那覇 Naha	64.6	14.4	NE	2	0	K	b	-	盛岡 Morioka	69.3	0.0	WNW	2	8	SK	c	-
名瀬 Naze	65.1	15.5	S	2	10	N	r	-	宮古 Miyako	69.3	0.3	-	0	10	C	c	-
鹿児島 Kagosima	66.2	7.6	NW	2	0	SC	c	-	青森 Aomori	69.5	0.1	-	1	10	CS	c	-
高崎 Miyazaki	66.4	7.3	NW	2	0	-	b	-	鹿兒島 Hakodate	69.5	0.1	-	1	10	CS	c	-
熊本 Kumamoto	66.5	5.8	NE	2	0	-	b	-	京都 Kyoto	66.6	5.1	-	1	0	-	b	-
足摺 Azisuri	66.1	12.7	NNE	6	0	-	b	-	廣島 Hiroshima	66.9	6.1	-	1	0	-	b	-
高知 Kōchi	67.7	7.6	WSW	2	0	-	b	-	岡山 Okayama	67.0	5.0	-	1	1	SK	b	-
室戸 Muroto	66.5	12.3	NE	2	0	-	b	-	神戶 Kobe	67.0	7.0	-	1	0	-	b	-
徳島 Tokushima	67.2	8.1	-	1	0	-	b	-	大阪 Osaka	67.1	6.4	NNE	2	0	-	b	-
和歌山 Wakayama	67.1	5.2	-	1	0	-	b	-	京都 Kyoto	67.6	2.9	-	0	0	-	b	-
潮郡 Siomisaki	65.9	10.3	NNE	3	0	SK	b	1	八木 Yagi	67.7	2.4	-	0	0	-	b	-
大分 Ōita	66.8	5.1	SSW	2	0	-	b	-	富江 Tomie	66.0	11.2	NW	2	0	-	b	-
松山 Matuyama	66.4	6.0	-	1	0	-	b	-	長崎 Nagasaki	66.4	10.5	-	1	0	-	b	-
多度津 Tadotsu	66.6	5.1	-	1	0	-	b	-	佐賀 Sago	66.6	6.5	-	1	0	SK	b	-
廣島 Hiroshima	66.9	6.1	-	1	0	-	b	-	福岡 Fukuoka	66.0	4.8	SSE	2	0	-	b	-
岡山 Okayama	67.0	5.0	-	1	1	SK	b	-	熊本 Kumamoto	66.3	5.3	-	0	0	-	b	-
神戶 Kobe	67.0	7.0	-	1	0	-	b	-	下関 Simonseseki	66.6	7.3	E	4	0	SK	b	-
大阪 Osaka	67.1	6.4	NNE	2	0	-	b	-	福岡 Fukuoka	66.6	4.9	ENE	2	0	-	b	-
京都 Kyoto	67.6	2.9	-	0	0	-	b	-	境 Sakai	67.3	4.4	-	0	0	-	f	-
八木 Yagi	67.7	2.4	-	0	0	-	b	-	宮津 Miyadu	66.9	2.6	S	2	0	-	b	-
富江 Tomie	66.0	11.2	NW	2	0	-	b	-	津 Tsu	66.9	5.8	W	2	0	-	b	-
長崎 Nagasaki	66.4	10.5	-	1	0	-	b	-	岐阜 Gifu	66.9	5.7	-	0	0	-	b	-
佐賀 Sago	66.6	6.5	-	1	0	SK	b	-	名古屋 Nagoya	66.7	5.7	NNW	2	0	-	b	-
福岡 Fukuoka	66.0	4.8	SSE	2	0	-	b	-	濱松 Hamamatu	66.4	9.0	-	1	3	SK	bc	-
熊本 Kumamoto	66.3	5.3	-	0	0	-	b	-	長野 Nagaturo	66.6	9.8	NNE	5	1	SK	b	-
下関 Simonseseki	66.6	7.3	E	4	0	SK	b	-	沼津 Numadu	67.4	6.8	-	1	8	KC	c	-
福岡 Fukuoka	66.6	4.9	ENE	2	0	-	b	-	新潟 Yokohama	67.3	9.0	N	3	9	KC	c	-
境 Sakai	67.3	4.4	-	0	0	-	f	-	東京 Tokyo	67.5	9.0	NE	2	10	SK	c	-
宮津 Miyadu	66.9	2.6	S	2	0	-	b	-	熊谷 Kumagaya	67.8	6.4	-	0	6	SK	bc	-
津 Tsu	66.9	5.8	W	2	0	-	b	-	布良 Mera	66.8	8.4	ENE	3	0	K	b	-
岐阜 Gifu	66.9	5.7	-	0	0	-	b	-	鎌子 Tyosi	67.0	10.0	NE	6	10	SK	c	-
名古屋 Nagoya	66.7	5.7	NNW	2	0	-	b	-	八丈島 Hatidoyozima	65.1	13.4	ENE	8	10	S	c	8
濱松 Hamamatu	66.4	9.0	-	1	3	SK	bc	-	父島 Titizima	58.5	18.0	NNW	5	8	SK	c	56
長野 Nagaturo	66.6	9.8	NNE	5	1	SK	b	-	筑波山 Tukubasan	68.1	2.2	NNE	3	9	S	c	-
沼津 Numadu	67.4	6.8	-	1	8	KC	c	-	高田 Takayama	70.6	-2.7	-	0	0	-	b	-
新潟 Yokohama	67.3	9.0	N	3	9	KC	c	-	飯田 Iida	69.0	2.0	-	0	0	-	b	-
東京 Tokyo	67.5	9.0	NE	2	10	SK	c	-	松本 Matsumoto	70.3	-2.4	-	0	0	SK	b	-
熊谷 Kumagaya	67.8	6.4	-	0	6	SK	bc	-	長野 Nagano	69.1	-0.2	-	0	0	-	b	-
布良 Mera	66.8	8.4	ENE	3	0	K	b	-	甲府 Kohu	68.1	4.0	SE	2	2	SK	b	-
鎌子 Tyosi	67.0	10.0	NE	6	10	SK	c	-	前橋 Maebasi	67.8	3.8	NW	2	0	SK	b	1
八丈島 Hatidoyozima	65.1	13.4	ENE	8	10	S	c	8	足尾 Asio	69.0	1.2	-	1	9	SK	c	-
父島 Titizima	58.5	18.0	NNW	5	8	SK	c	56	宇都宮 Utsunomiya	67.8	6.8	-	0	10	SK	c	-
筑波山 Tukubasan	68.1	2.2	NNE	3	9	S	c	-	鹿島 Hukusima	68.6	5.7	-	1	10	SK	c	-
高田 Takayama	70.6	-2.7	-	0	0	-	b	-	鹿島 Hukusima	67.2	2.2	-	1	0	C	b	-
飯田 Iida	69.0	2.0	-	0	0	-	b	-	伊吹山 Iukisan	66.1	3.4	NNE	5	0	CS	h	-
松本 Matsumoto	70.3	-2.4	-	0	0	SK	b	-	福井 Fukui	67.2	2.8	-	1	0	-	b	-
長野 Nagano	69.1	-0.2	-	0	0	-	b	-	金澤 Kanazawa	67.1	4.0	E	3	0	CS	b	-
甲府 Kohu	68.1	4.0	SE	2	2	SK	b	-	越前 Wazuma	67.7	2.0	SSW	3	0	SK	b	-
前橋 Maebasi	67.8	3.8	NW	2	0	SK	b	1	伏木 Husuki	67.9	3.4	-	0	10	S	f	-
足尾 Asio	69.0	1.2	-	1	9	SK	c	-	新潟 Takata	68.2	0.4	-	1	2	CK	b	-
宇都宮 Utsunomiya	67.8	6.8	-	0	10	SK	c	-	新潟 Niigata	68.0	2.7	SSE	3	8	CK	c	-
鹿島 Hukusima	68.6	5.7	-	1	10	SK	c	-	相川 Aikawa	68.1	5.5	-	1	7	KC	bc	-
鹿島 Hukusima	67.2	2.2	-	1	0	C	b	-	伊吹山 Iukisan	66.1	3.4	NNE	5	0	CS	h	-
伊吹山 Iukisan	66.1	3.4	NNE	5	0	CS	h	-	福井 Fukui	67.2	2.8	-	1	0	-	b	-
福井 Fukui	67.2	2.8	-	1	0	-	b	-	金澤 Kanazawa	67.1	4.0	E	3	0	CS	b	-
金澤 Kanazawa	67.1	4.0	E	3	0	CS	b	-	越前 Wazuma	67.7	2.0	SSW	3	0	SK	b	-
越前 Wazuma	67.7	2.0	SSW	3	0	SK	b	-	伏木 Husuki	67.9	3.4	-	0	10	S	f	-
伏木 Husuki	67.9	3.4	-	0	10	S	f	-	新潟 Takata	68.2	0.4	-	1	2	CK	b	-
新潟 Takata	68.2	0.4	-	1	2	CK	b	-	新潟 Niigata	68.0	2.7	SSE	3	8	CK	c	-
新潟 Niigata	68.0	2.7	SSE	3	8	CK	c	-	相川 Aikawa	68.1	5.5	-	1	7	KC	bc	-
相川 Aikawa	68.1	5.5	-	1	7	KC	bc	-	伊吹山 Iukisan	66.1	3.4	NNE	5	0	CS	h	-

天氣 Weather 快晴 Clear 晴 Fair 曇 Cloudy 雨 Rain 雪 Snow 霧 Fog 雷雨 Thunderstorm 濃霧 Thick haze
記號 Notation b bc c r s f t h

三月廿五日午後六時各地觀測表
OBSERVATIONS at 6p.m. (135° M.S.T.) March 25 1930

測候所	氣壓	氣溫	風向	風速	雲量	雲形	天氣	雨量	測候所	氣壓	氣溫	風向	風速	雲量	雲形	天氣	雨量
STATIONS	Air Press. mm. 700+	Air Temp. °C	Wind Direc. Vel. m/s	Wind Force	Clouds Amt. Form	Clouds	Weather	Precip. mm. (2)	STATIONS	Air Press. mm. 700+	Air Temp. °C	Wind Direc. Vel. m/s	Wind Force	Clouds Amt. Form	Clouds	Weather	Precip. mm. (2)
パラオ Palau	58.1	27.3	ENE	3	7	CS	bc	-	仁川 Zinsen	66.1	11.4	WSW	4	1	SK	b	-
恒春 Kōsūn	62.8	24.6	ENE	5	7	C	bc	-	江陵 Koryō	64.7	17.2	W	3	10	CS	c	-
臺南 Tainan	63.0	22.2	NNE	7	10	SK	c	-	元山 Gensan	65.0	5.8	E	2	7	C	bc	-
澎湖 Hoko	64.1	22.7	ENE	7	2	C	b	-	城津 Zyošin	65.3	5.2	-	1	10	SK	c	-
臺北 Taihoku	64.2	21.6	NE	4	0	K	b	-	雄基 Yuki	66.3	2.5	NE	6	10	S	c	-
石垣 Isigakizima	63.9	20.2	NNE	7	1	K	b	-	中江津 Tyukōtin	62.0	11.1	-	1	8	C	c	-
那覇 Naha	64.3	20.0	N	4	4	SK	bc	-	龍岩浦 Ryūganpo	63.9	8.9	SSE	5	10	S	c	-
名瀬 Naze	64.5	17.7	W	3	9	SK	c	-	大連 Dairen	62.3	6.1	ESE	5	10	S	f	-
鹿児島 Kagosima	65.0	17.0	-	1	6	SK	bc	-	營口 Yinkow	60.3	12.7	-	1	10	KC	c	-
宮崎 Miyazaki	64.2	19.4	N	3	6	KC	bc	-	奉天 Mukden	60.6	11.5	ESE	3	10	SC	c	-
熊本 Kumamoto	64.2	19.4	N	3	6	KC	bc	-	足摺 Azisuri	64.8	15.5	N	3	0	K	b	-
足摺 Azisuri	64.8	15.5	N														

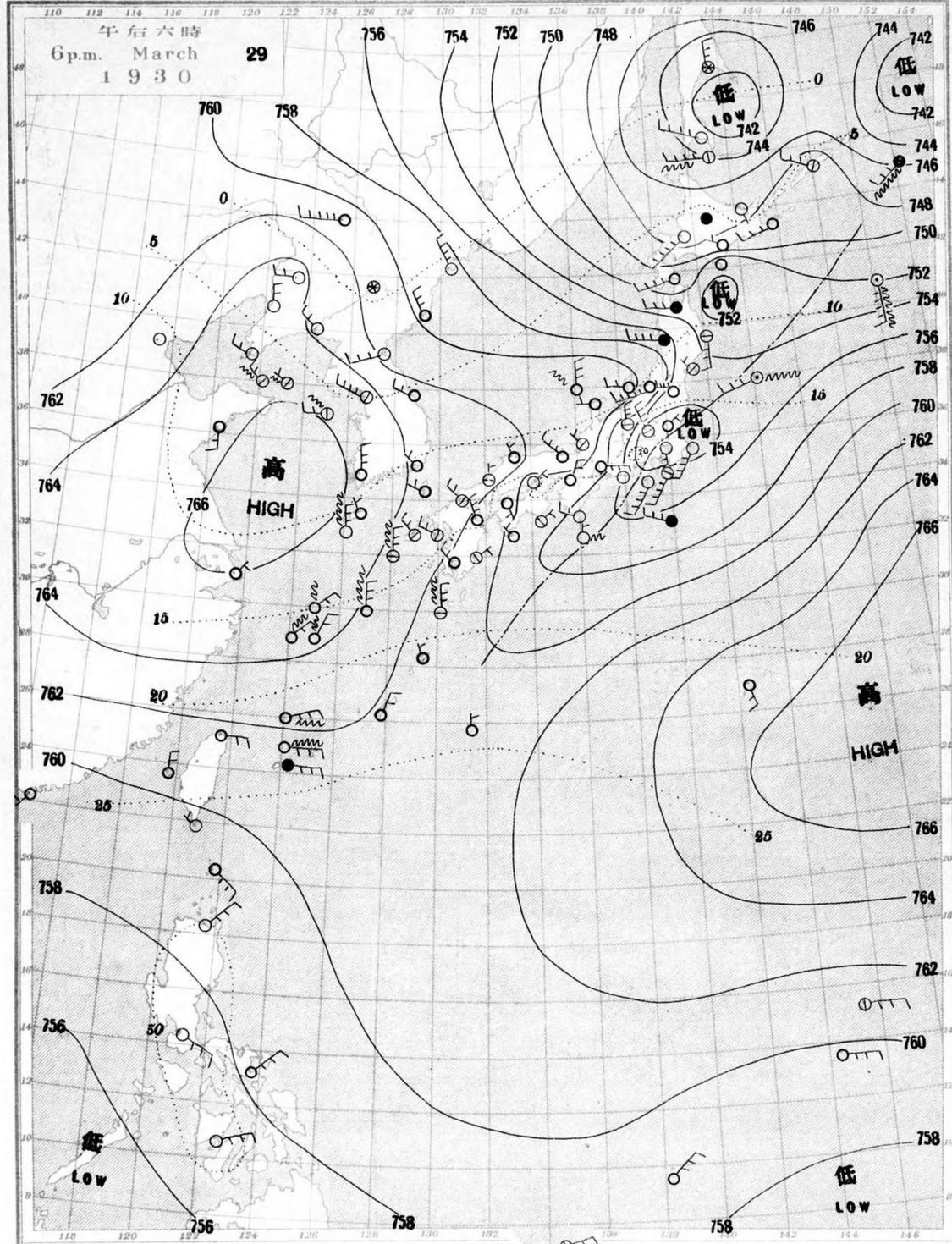
三月廿七日午前六時各地觀測表
OBSERVATIONS at 6 a.m. (135° M.S.T.) March 27 1930

STATIONS										STATIONS										
Air Press.	Air Temp.	Wind	Clouds	Weather	Precip.	Air Press.	Air Temp.	Wind	Clouds	Weather	Precip.	Air Press.	Air Temp.	Wind	Clouds	Weather	Precip.			
mm. (760)	°C	Dir. Vel. (m.p.h.)	Am. Form	(1)	mm. (1)	mm. (760)	°C	Dir. Vel. (m.p.h.)	Am. Form	(1)	mm. (1)	mm. (760)	°C	Dir. Vel. (m.p.h.)	Am. Form	(1)	mm. (1)			
パラオ Palau	68.6	25.1	-	1 10 SK	c	12	山形 Yamagata	70.9	0.2	-	0 8 KC	c	-	仁川 Zinsen	63.7	12.8	WNW	2 10 CS	e	-
恒春 Kōsyun	60.1	21.3	-	1 0 -	b	1	秋田 Akita	69.3	3.8	ESE	3 10 CK	c	-	江陵 Kōryō	62.5	9.4	NNE	2 10 SC	c	-
臺南 Tainan	59.7	19.2	-	1 4 SK	bc	-	水戸 Mito	71.0	8.2	-	0 10 SK	c	-	元山 Gensan	62.2	5.7	-	1 10 SC	c	-
澎湖 Hōko	60.0	20.6	-	1 4 SK	bc	1	金山 Kanayama	71.0	4.5	-	1 10 SK	c	-	横濱 Zyōsin	62.0	4.7	NNE	4 10 SC	c	2
臺北 Taihoku	60.3	18.6	-	0 10 SK	c	-	石巻 Isinomaki	71.1	3.9	-	0 10 S	c	-	雄基 Yuki	62.9	1.5	SSE	2 10 SK	c	2
石垣 Isigakizima	62.2	11.6	SSE	5 10 SK	c	-	水津 Midusawa	70.9	3.5	-	0 10 S	c	-	中江津 Tyūkotin	63.1	0.4	-	1 10 N	s	13
那覇 Naha	63.7	17.9	ESE	3 10 SK	c	-	盛岡 Morioka	70.4	-2.1	W	4 9 CS	c	-	龍宮浦 Ryūganpo	62.6	5.2	NNE	4 10 N	r	4
名瀬 Naze	65.5	17.0	-	1 10 SK	c	-	宮古 Miyako	69.4	2.4	-	1 9 SK	c	-	大連 Dairen	62.2	4.6	NE	4 10 N	r	4
鹿児島 Kagosima	66.9	3.4	NW	2 9 KC	c	-	青森 Aomori	69.2	3.7	E	3 10 SK	c	-	營口 Yinkow	63.2	8.3	NE	4 0 -	b	-
宮崎 Miyazaki	67.6	8.8	NW	2 10 KC	c	-	函館 Hakodate	67.8	3.1	S	13 10 SC	c	-	奉天 Mukden	63.3	8.0	NE	3 2 CS	b	-
熊本 Kumamoto	66.7	9.8	-	1 7 KC	bc	-	釧路 Kuroi	68.9	1.8	ESE	6 10 N	r	-	長春 Changchun	62.6	6.0	-	1 0 -	b	-
高知 Kōchi	68.2	13.7	NNE	3 1 C	b	-	札幌 Sapporo	68.9	1.8	ESE	6 10 N	r	-	天津 Tientsin	62.4	10.8	SE	3 0 CS	b	-
足摺 Asizuri	68.8	11.0	WSW	2 2 SK	b	-	羽根 Haboro	68.4	2.3	SSE	5 10 N	s	-	青島 Tsingtau	61.1	7.3	S	6 10 N	r	1
室戸 Muroto	68.6	15.4	S	3 9 SK	c	-	和歌山 Wakayama	69.1	-1.0	-	1 10 N	s	-	上海 Shanghai	59.3	16.7	ESE	3 10 SC	c	-
徳島 Tokushima	69.1	6.4	-	1 4 C	bc	-	潮音 Siomisaki	66.5	15.5	ENE	2 0 SK	b	-	ラサライ Rasazima	64.3	-	ENE	5 2 SK	b	-
徳島 Wakayama	68.6	8.6	ENE	4 2 CS	b	-	大分 Oita	65.6	16.0	-	0 1 K	b	-	大東島 Ooagarizima	64.3	-	ENE	5 2 SK	b	-
潮音 Siomisaki	69.0	13.6	-	1 10 N	r	1	松山 Matuyama	65.0	19.4	-	0 0 K	b	-	多摩川 Tadotu	65.3	15.6	-	1 0 -	b	-
大分 Oita	66.4	9.0	SSW	2 10 SC	c	-	多摩川 Tadotu	65.3	15.6	-	1 0 -	b	-	廣島 Hiroshima	65.4	18.3	-	1 0 -	b	-
松山 Matuyama	67.4	10.6	-	1 6 CS	bc	-	岡山 Okayama	65.5	16.0	SE	3 0 -	b	-	岡山 Okayama	65.5	16.0	SE	3 0 -	b	-
多摩川 Tadotu	68.3	7.6	SE	2 3 SK	bc	-	大東島 Ooagarizima	65.5	-	ENE	4 8 KC	c	-	長春 Changchun	62.6	6.0	-	1 0 -	b	-
廣島 Hiroshima	67.7	9.7	-	1 9 CS	bc	-	釜山 Sikka	63.7	-1.8	S	7 10 S	c	-	天津 Tientsin	62.4	10.8	SE	3 0 CS	b	-
岡山 Okayama	68.3	6.4	-	1 1 SC	b	-	釜山 Sikka	63.7	-1.8	S	7 10 S	c	-	青島 Tsingtau	61.1	7.3	S	6 10 N	r	1
神戸 Kōbe	68.9	11.3	ENE	4 9 SK	c	-	釜山 Sikka	63.7	-1.8	S	7 10 S	c	-	上海 Shanghai	59.3	16.7	ESE	3 10 SC	c	-
大阪 Ōsaka	68.9	10.0	NE	2 4 SK	bc	-	釜山 Sikka	63.7	-1.8	S	7 10 S	c	-	ラサライ Rasazima	64.3	-	ENE	5 2 SK	b	-
京都 Kyōto	69.6	5.3	-	1 0 SK	b	-	釜山 Sikka	63.7	-1.8	S	7 10 S	c	-	大東島 Ooagarizima	64.3	-	ENE	5 2 SK	b	-
八木 Yagi	70.0	4.7	-	0 0 -	b	-	釜山 Sikka	63.7	-1.8	S	7 10 S	c	-	多摩川 Tadotu	65.3	15.6	-	1 0 -	b	-
富江 Tomie	65.4	16.8	S	3 10 SC	c	-	釜山 Sikka	63.7	-1.8	S	7 10 S	c	-	廣島 Hiroshima	65.4	18.3	-	1 0 -	b	-
長崎 Nagasaki	66.3	13.1	E	4 2 C	b	-	釜山 Sikka	63.7	-1.8	S	7 10 S	c	-	岡山 Okayama	65.5	16.0	SE	3 0 -	b	-
佐賀 Saga	66.1	13.0	E	1 8 CS	b	-	釜山 Sikka	63.7	-1.8	S	7 10 S	c	-	大東島 Ooagarizima	64.3	-	ENE	5 2 SK	b	-
福岡 Fukuoka	65.3	13.8	SE	6 7 CS	bc	-	釜山 Sikka	63.7	-1.8	S	7 10 S	c	-	長春 Changchun	62.6	6.0	-	1 0 -	b	-
熊本 Kumamoto	65.1	15.5	S	4 10 N	r	-	釜山 Sikka	63.7	-1.8	S	7 10 S	c	-	天津 Tientsin	62.4	10.8	SE	3 0 CS	b	-
下関 Simonsaki	66.3	12.2	E	7 9 SK	c	-	釜山 Sikka	63.7	-1.8	S	7 10 S	c	-	青島 Tsingtau	61.1	7.3	S	6 10 N	r	1
下関 Hamada	66.2	14.0	-	1 0 SK	b	-	釜山 Sikka	63.7	-1.8	S	7 10 S	c	-	上海 Shanghai	59.3	16.7	ESE	3 10 SC	c	-
境 Sakai	66.6	8.0	-	0 10 SC	c	-	釜山 Sikka	63.7	-1.8	S	7 10 S	c	-	ラサライ Rasazima	64.3	-	ENE	5 2 SK	b	-
宮津 Miyadu	67.9	13.7	SSW	4 4 C	bc	-	釜山 Sikka	63.7	-1.8	S	7 10 S	c	-	大東島 Ooagarizima	64.3	-	ENE	5 2 SK	b	-
津 Tu	70.0	9.9	WNW	2 8 SK	c	-	釜山 Sikka	63.7	-1.8	S	7 10 S	c	-	多摩川 Tadotu	65.3	15.6	-	1 0 -	b	-
岐阜 Gifu	69.6	11.2	-	0 9 SK	c	-	釜山 Sikka	63.7	-1.8	S	7 10 S	c	-	廣島 Hiroshima	65.4	18.3	-	1 0 -	b	-
名古屋 Nagoya	70.0	9.0	-	1 1 C	b	-	釜山 Sikka	63.7	-1.8	S	7 10 S	c	-	岡山 Okayama	65.5	16.0	SE	3 0 -	b	-
浜松 Hamamatu	70.2	12.4	N	3 10 SK	c	-	釜山 Sikka	63.7	-1.8	S	7 10 S	c	-	大東島 Ooagarizima	64.3	-	ENE	5 2 SK	b	-
長津呂 Nagaturo	70.6	12.3	NNE	5 10 SK	c	-	釜山 Sikka	63.7	-1.8	S	7 10 S	c	-	長春 Changchun	62.6	6.0	-	1 0 -	b	-
沼津 Numadu	70.4	11.2	E	2 10 SK	c	-	釜山 Sikka	63.7	-1.8	S	7 10 S	c	-	天津 Tientsin	62.4	10.8	SE	3 0 CS	b	-
横浜 Yokohama	71.3	10.3	E	2 10 SK	c	-	釜山 Sikka	63.7	-1.8	S	7 10 S	c	-	青島 Tsingtau	61.1	7.3	S	6 10 N	r	1
東京 Tōkyō	71.2	9.9	-	1 10 SK	c	-	釜山 Sikka	63.7	-1.8	S	7 10 S	c	-	上海 Shanghai	59.3	16.7	ESE	3 10 SC	c	-
熊谷 Kumagaya	71.4	9.3	-	1 10 N	c	-	釜山 Sikka	63.7	-1.8	S	7 10 S	c	-	ラサライ Rasazima	64.3	-	ENE	5 2 SK	b	-
布良 Mera	70.9	10.8	ENE	2 10 N	c	-	釜山 Sikka	63.7	-1.8	S	7 10 S	c	-	大東島 Ooagarizima	64.3	-	ENE	5 2 SK	b	-
銚子 Tyōsi	70.9	10.0	E	2 10 SK	c	-	釜山 Sikka	63.7	-1.8	S	7 10 S	c	-	多摩川 Tadotu	65.3	15.6	-	1 0 -	b	-
八丈島 Hatidōzima	70.7	11.0	-	1 9 KC	c	-	釜山 Sikka	63.7	-1.8	S	7 10 S	c	-	廣島 Hiroshima	65.4	18.3	-	1 0 -	b	-
父島 Titōzima	66.4	16.7	NE	3 2 SK	b	-	釜山 Sikka	63.7	-1.8	S	7 10 S	c	-	岡山 Okayama	65.5	16.0	SE	3 0 -	b	-
筑波山 Takubasan	71.8	3.7	SSW	2 10 S	c	-	釜山 Sikka	63.7	-1.8	S	7 10 S	c	-	大東島 Ooagarizima	64.3	-	ENE	5 2 SK	b	-
高山 Takayama	72.6	1.2	-	0 4 SK	bc	-	釜山 Sikka	63.7	-1.8	S	7 10 S	c	-	長春 Changchun	62.6	6.0	-	1 0 -	b	-
飯田 Iida	71.7	7.6	-	0 10 SK	bc	-	釜山 Sikka	63.7	-1.8	S	7 10 S	c	-	天津 Tientsin	62.4	10.8	SE	3 0 CS	b	-
松本 Matsumoto	71.9	-0.2	-	0 4 CS	bc	-	釜山 Sikka	63.7	-1.8	S	7 10 S	c	-	青島 Tsingtau	61.1	7.3	S	6 10 N	r	1
長野 Nagano	70.4	5.5	SW	2 8 CS	c	-	釜山 Sikka	63.7	-1.8	S	7 10 S	c	-	上海 Shanghai	59.3	16.7	ESE	3 10 SC	c	-
甲府 Kōfu	70.7	9.8	WNW	2 10 SK	c	-	釜山 Sikka	63.7	-1.8	S	7 10 S	c	-	ラサライ Rasazima	64.3	-	ENE	5 2 SK	b	-
前橋 Maebasi	71.0	8.6	-	1 10 SK	c	-	釜山 Sikka	63.7	-1.8	S	7 10 S	c	-	大東島 Ooagarizima	64.3	-	ENE	5 2 SK	b	-
足尾 Asio	71.6	4.7	-	1 10 SK	c	-	釜山 Sikka	63.7	-1.8	S	7 10 S	c	-	多摩川 Tadotu	65.3	15.6	-	1 0 -	b	-
宇都宮 Utsunomiya	71.2	8.4	-	0 10 SK	c	-	釜山 Sikka	63.7	-1.8	S	7 10 S	c	-	廣島 Hiroshima	65.4	18.3	-	1 0 -	b	-
那須 Niigata	68.5	8.1	S	4 0 -	b	-	釜山 Sikka	63.7	-1.8	S	7 10 S	c	-	岡山 Okayama	65.5	16.0	SE	3 0 -	b	-
相川 Aikawa	67.3	13.2	E	4 8 CK	c	-	釜山 Sikka	63.7	-1.8	S	7 10 S	c	-	大東島 Ooagarizima	64.3	-	ENE	5 2 SK	b	-

三月廿六日午後六時各地觀測表
OBSERVATIONS at 6 p.m. (135° M.S.T.) March 26 1930

STATIONS										STATIONS										
Air Press.	Air Temp.	Wind	Clouds	Weather	Precip.	Air Press.	Air Temp.	Wind	Clouds	Weather	Precip.	Air Press.	Air Temp.	Wind	Clouds	Weather	Precip.			
mm. (760)	°C	Dir. Vel. (m.p.h.)	Am. Form	(1)	mm. (1)	mm. (760)	°C	Dir. Vel. (m.p.h.)	Am. Form	(1)	mm. (1)	mm. (760)	°C	Dir. Vel. (m.p.h.)	Am. Form	(1)	mm. (1)			
パラオ Palau	57.7	27.3	NE	3 6 K	bc	-	仁川 Zinsen	63.7	12.8	WNW	2 10 CS	e	-	長春 Changchun	62.6	6.0	-	1 0 -	b	-
恒春 Kōsyun	61.1	23.8	ENE	4 10 N	c	-	江陵 Kōryō	62.5	9.4	NNE	2 10 SC	c	-	天津 Tientsin	62.4	10.8	SE	3 0 CS	b	-
澎湖 Hōko	61.2	21.2	NE	4 10 SK	c	-	元山 Gensan	62.2	5.7	-	1 10 SC	c	-	青島 Tsingtau	61.1	7.3	S	6 10 N	r	1
臺北 Taihoku	61																			

天氣圖
WEATHER CHART.
THE CENTRAL METEOROLOGICAL OBSERVATORY OF JAPAN, TOKYO.



午後六時
6 p.m. March 29
1930

等壓線 Isobaric line
等溫線 Isothermal line
不連續線 Line of Discontinuity

快晴 Clear
晴 Fair
雲 Cloudy
雨 Rain

雪 Snow
霧 Fog
雷雨 Thunder-storm
濃霧 Thick fog

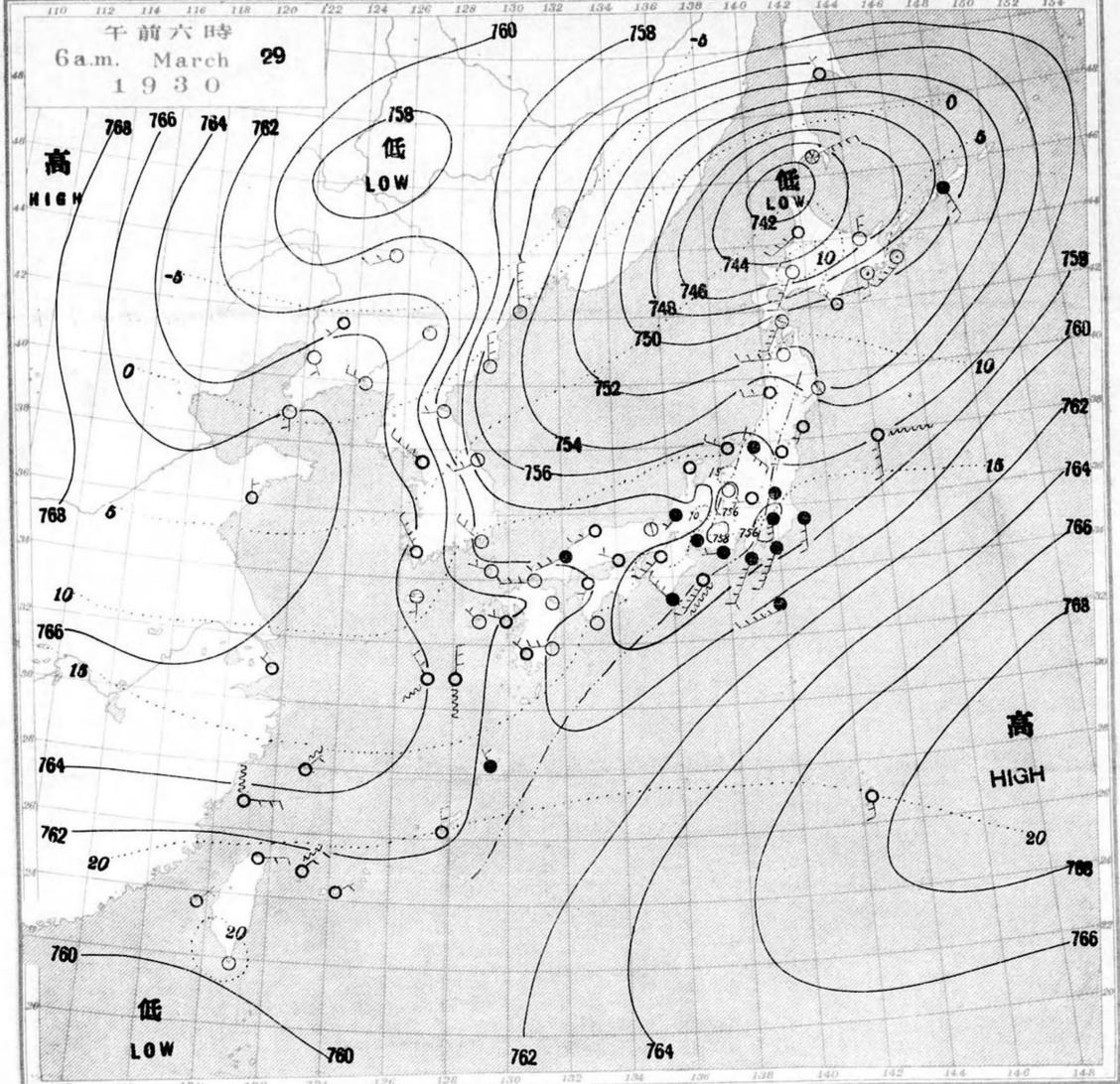
軟風 Light Wind 2-4 m.p.s.
和風 Moderate Wind 4-6 m.p.s.
強風 Strong Wind 6-10 m.p.s.
強風 Gale 10-15 m.p.s.

烈風 Strong Gale 15-20 m.p.s.
颶風 Hurricane 20-25 m.p.s.
暴風 25-30 m.p.s.
暴風 30-40 m.p.s.
暴風 40-50 m.p.s.

波ノ模様 Sea-Disturbance; 無記號海面平滑 No symbol means dead calm; 海面穏和 Smooth sea; 波ノ少 Small waves; 波ノ中 Moderate waves; 波ノ高 High waves; 波ノ甚高 Very high waves; 怒濤 Phenomenal waves. 方向ノ示シ Direction shows in which swell or roller comes.

昭和五年三月二十日發行
東京市神田區西小川町一丁目四番地 電話九段二八四番
印刷販賣者請華堂 山田忠義(定價郵稅共計五錢)

天氣圖
WEATHER CHART.
THE CENTRAL METEOROLOGICAL OBSERVATORY OF JAPAN, TOKYO.



天氣豫報 WEATHER FORECASTS

第一區	北乃至西ノ風	曇	I N-W cloudy
第二區	全	晴	II N-W fair
第三區	全	晴	III N-W fair
第四區	全	晴時々曇	IV N-W fair, cloudy at places
第五區	全	曇後晴	V N-W cloudy, fair later
第六區	南乃至西ノ風	曇	VI S-W cloudy
第七區	全	曇	VII S-W cloudy
第八區	全	曇少雨	VIII S-W cloudy with some rain
第九區	全	天氣良シ	IX S-W improving

天氣概況 TOKYO.

今夜ハ南西ノ風時々強ク曇後晴
明日ハ南西ノ風北西ノ風強ク晴時々曇

暴風警報
東京地方南ノ風強ク暴風(最大風速度十米前後見込)
二十日午後三時五分警戒ス
第七八九區風雨強ク二十日午後八時十分警戒ス
第四六區二十九日午前九時十分警戒ス解ス

三月廿八日午前六時各地觀測表
OBSERVATIONS at 6 a.m. (135° M.S.T.) March 28 1930

測候所 STATIONS	氣壓		氣溫		風向		風速		雲量		天候		雨量	
	Air Press. mm. 700+	Air Temp. °C	Dir.	Vel. m/s	Amt.	Form	Dir.	Vel. m/s	Amt.	Form	Weather	Precip. mm. (1)		
パラオ Palau	58.6	25.8	ENE	3	9	K	c	15						
恒春 Kōsyun	59.3	21.1	-	0	7	SK	bc	-						
臺南 Tainan	58.8	20.7	NNW	3	6	SK	bc	1						
澎湖 Hōko	59.2	21.9	E	2	10	SK	c	109						
臺北 Taihoku	59.2	19.5	SSE	5	10	SK	c	33						
石垣 Isigakizima	60.4	22.0	-	1	9	SK	c	7						
那覇 Naha	61.0	20.5	S	3	10	N	r	8						
名瀬 Naze	61.4	20.9	S	6	10	SK	c	-						
鹿兒島 Kagosima	62.4	18.1	S	5	10	N	c	-						
宮崎 Miyazaki	62.1	17.0	SSE	2	10	N	c	6						
熊本 Kumamoto	59.9	18.7	SW	3	10	N	r	-						
足利 Asizuri	63.4	17.9	S	15	10	N	r	-						
高知 Kōchi	66.3	17.1	SE	4	10	SK	c	3						
高松 Takamatsu	64.7	15.5	SSE	5	10	N	c	1						
徳島 Tokushima	63.8	16.2	SSE	5	10	N	r	-						
和歌山 Wakayama	64.4	16.7	SSE	3	10	SK	c	2						
神戶 Kobe	66.5	16.2	S	7	10	KN	c	6						
大分 Ōita	60.4	18.8	S	4	10	N	c	-						
松山 Matuyama	61.3	18.8	S	7	10	N	c	-						
多摩川 Tadotsu	62.0	13.9	-	1	10	N	c	-						
廣島 Hiroshima	61.7	13.2	-	0	10	N	c	1						
岡山 Ōkayama	62.8	15.0	SE	5	10	SK	c	-						
神戸 Kobe	64.8	13.9	E	5	10	CS	c	-						
大阪 Ōsaka	64.9	12.6	ENE	2	8	CS	c	-						
京都 Kyōto	65.5	11.4	-	1	10	SK	c	4						
八木 Yagi	65.6	11.4	S	2	10	SK	c	-						
富田 Tomi	58.1	17.2	S	10	10	N	r	12						
長崎 Nagasaki	58.3	16.4	SE	12	10	N	r	4						
佐賀 Saga	60.0	16.8	S	4	10	N	r	2						
福岡 Fukuoka	58.8	16.8	SSE	7	10	N	r	-						
熊本 Kumamoto	56.3	16.1	S	9	10	N	r	58						
下関 Shimoda	59.8	14.8	E	8	10	SK	r	1						
濱田 Hamada	58.3	18.8	S	3	10	N	r	-						
境 Sakai	60.1	15.3	ESE	3	10	N	r	-						
宮津 Miyazu	63.1	16.5	SSE	5	10	SK	c	-						
津 Tsu	66.5	10.9	-	0	10	SK	c	-						
岐阜 Gifu	66.6	12.9	-	1	10	SK	c	2						
名古屋 Nagoya	67.1	13.0	ESE	4	10	N	c	2						
瀬田 Seto	67.8	16.0	SE	4	10	SK	c	8						
長野 Nagano	67.9	17.6	SSW	12	10	KN	c	1						
沼津 Numazu	68.1	13.3	-	1	10	N	r	17						
横濱 Yokohama	67.9	13.1	SSE	2	10	SK	c	-						
東京 Tōkyō	68.0	13.1	S	2	10	SK	c	-						
黒谷 Kurogaya	68.0	9.8	-	0	8	SK	c	-						
布良 Mera	68.2	15.8	S	8	9	KN	c	-						
鎌子 Tyōsi	68.3	14.7	SSW	7	10	N	r	-						
八丈島 Hatidzoyzima	69.2	15.1	SSW	5	10	KN	c	-						
父島 Titizima	69.6	17.1	E	7	10	SK	c	-						
筑波山 Takubasan	68.0	7.7	SE	2	10	S	f	-						
高山 Takayama	66.8	9.8	-	1	10	N	r	1						
飯田 Iida	67.4	10.4	-	0	10	N	r	2						
松本 Matsumoto	66.7	10.8	SSE	6	9	SK	c	-						
長野 Nagano	65.6	11.1	W	2	10	SK	c	-						
甲府 Kōfu	68.2	9.6	-	0	10	SK	c	-						
前橋 Maebashi	68.1	9.4	-	1	10	SK	c	-						
足尾 Asio	68.1	4.6	-	1	1	KN	b	-						
宇都宮 Utsunomiya	68.2	9.4	-	0	10	SK	c	-						
鹿島 Hukushima	67.0	9.0	W	2	10	CS	c	-						
鹿沼 Iikane	65.6	11.0	-	0	10	SK	c	-						
伊吹山 Ibukisan	66.3	5.2	SSE	8	10	S	f	7						
龍井 Hukui	64.2	15.9	S	4	10	SK	c	-						
金澤 Kanazawa	63.3	13.4	ESE	3	10	SK	c	-						
輪島 Wajima	63.7	14.4	SSW	2	10	SK	c	-						
伏木 Hoshi	63.6	15.0	S	2	10	SK	c	-						
高田 Takata	64.3	15.2	SSW	3	10	SK	c	-						
新潟 Niigata	65.1	11.3	S	3	10	SK	c	-						
相川 Aikawa	64.4	14.5	E	3	10	SK	c	-						

天候 Weather 快晴 Clear 晴 Fair 曇 Cloudy 雨 Rain 雪 Snow 霧 Fog 雷雨 Thunderstorm 濃霧 Thick haze
 記號 Notation b bc c r s f t h

三月廿七日午后六時各地觀測表
OBSERVATIONS at 6 p.m. (135° M.S.T.) March 27 1930

測候所 STATIONS	氣壓		氣溫		風向		風速		雲量		天候		雨量	
	Air Press. mm. 700+	Air Temp. °C	Dir.	Vel. m/s	Amt.	Form	Dir.	Vel. m/s	Amt.	Form	Weather	Precip. mm. (2)		
パラオ Palau	58.3	25.9	ENE	2	9	SK	c	13						
恒春 Kōsyun	58.5	26.0	SE	2	10	SK	c	t	13					
澎湖 Hōko	57.9	23.3	S	5	10	N	c	-						
臺北 Taihoku	58.6	23.6	NW	2	10	N	c	-						
石垣 Isigakizima	60.2	23.2	SSE	8	10	SK	c	-						
那覇 Naha	62.2	21.2	SE	7	7	KN	bc	-						
名瀬 Naze	63.5	20.5	SSE	5	10	SK	c	-						
鹿兒島 Kagosima	64.7	18.1	ESE	3	10	SK	c	-						
宮崎 Miyazaki	65.5	18.8	S	4	9	N	c	-						
熊本 Kumamoto	63.6	19.9	SW	4	10	KN	c	-						
足利 Asizuri	67.5	17.8	S	11	10	N	c	-						
高知 Kōchi	67.8	17.6	-	1	10	SK	c	-						
高松 Takamatsu	68.0	16.4	S	3	10	SK	c	-						
和歌山 Wakayama	68.0	17.3	SSW	4	10	SK	c	-						
神戶 Kobe	68.6	17.0	SSE	3	10	SK	c	-						
大分 Ōita	64.9	17.9	SSE	5	10	N	c	-						
松山 Matuyama	65.7	19.0	SSE	7	10	KN	bc	-						
多摩川 Tadotsu	66.0	18.5	SSE	3	7	SK	bc	-						
廣島 Hiroshima	65.5	18.4	SW	2	10	SK	c	-						
岡山 Ōkayama	66.3	16.8	ENE	3	10	SK	c	-						
大阪 Ōsaka	68.0	14.7	-	1	10	SK	c	-						
富田 Tomi	62.8	18.1	SSE	6	10	N	r	-						
長崎 Nagasaki	63.2	17.9	SSE	9	10	SK	c	-						
福岡 Fukuoka	63.1	20.0	S	5	10	KN	c	-						
京都 Kyōto	62.1	18.3	S	9	10	N	c	-						
下関 Shimoda	62.9	17.6	SE	12	10	SK	c	-						
濱田 Hamada	63.8	20.6	S	4	10	SK	c	-						
境 Sakai	63.6	20.0	-	0	8	SK	c	-						
宮津 Miyazu	66.1	18.2	S	5	9	SK	c	-						
津 Tsu	69.2	14.0	SE	4	10	SK	c	-						
名古屋 Nagoya	69.6	15.9	E	3	10	SK	c	-						
長野 Nagano	70.1	16.1	S	5	10	N	r	-						
横濱 Yokohama	69.7	13.9	SSE	6	6	SK	bc	-						
東京 Tōkyō	69.7	14.3	S	5	8	CS	c	-						
布良 Mera	70.2	15.4	S	3	10	SK	c	-						
鎌子 Tyōsi	69.9	13.1	S	2	9	CS	c	-						
八丈島 Hatidzoyzima	70.3	14.9	S	4	10	KN	c	-						
父島 Titizima	68.3	17.3	ENE	4	2	K	b	-						
筑波山 Takubasan	70.0	7.0	SSW	3	10	N	c	-						
高山 Takayama	68.2	13.6	SSW	3	10	N	c	-						
長野 Nagano	66.1	15.7	NNW	3	10	SK	c	-						
甲府 Kōfu	68.1	14.2	WSW	3	10	SK	c	-						
前橋 Maebashi	68.5	13.7	NE	2	10	SK	c	-						
宇都宮 Utsunomiya	69.6	13.3	-	1	10	SK	c	-						
鹿島 Hukushima	68.0	15.9	SSE	4	10	CS	c	-						
伊吹山 Ibukisan	69.3	5.5	S	7	10	S	f	2						
龍井 Hukui	67.2	17.5	S	3	10	SK	c	-						
金澤 Kanazawa	68.3	16.5	SSW	2	10	CS	c	-						
輪島 Wajima	67.1	14.8	-	1	10	CS	c	-						
伏木 Hoshi	65.7	16.1	ESE	2	10	CS	c	-						
高田 Takata	68.0	14.0	SE	2	10	SK	c	-						
新潟 Niigata	68.2	10.2	ESE	3										

參月廿九日午前六時各地觀測表
OBSERVATIONS at 6am. (135° M.S.T.) March 29 1930

測候所	氣壓	氣溫	風向	風速	雲量	雲形	天氣	雨量	測候所	氣壓	氣溫	風向	風速	雲量	雲形	天氣	雨量	
STATIONS	Air Press. mm. 700+	Air Temp. °C	Wind Direc.	Vel. m/s	Clouds Amt. Form	Weather	Precip. mm. (1)		STATIONS	Air Press. mm. 700+	Air Temp. °C	Wind Direc.	Vel. m/s	Clouds Amt. Form	Weather	Precip. mm. (1)		
パラオ Palau	59.2	26.0	ENE	2	8	KN	r	3	山形 Yamagata	54.9	13.3	S	3	10	N	c	5	
恒春 Kōsyun	60.7	18.0	-	0	0	-	b	-	秋田 Akita	55.2	9.8	W	4	9	N	c	22	
臺南 Tainan	61.2	20.4	NW	3	0	SK	b	6	水戸 Mito	56.3	15.8	S	5	10	N	r	2	
澎湖 Hōko	60.7	19.4	NE	2	7	KN	bc	15	金山 Kanayama	54.9	11.8	SSW	3	10	SK	c	3	
臺北 Taihoku	60.8	21.2	NE	2	0	SK	c	1	石巻 Isinomaki	54.6	11.8	S	4	10	N	r	10	
石垣 Isigakizima	61.3	20.5	ENE	3	10	SK	c	7	水澤 Midusawa	53.5	11.0	S	6	10	N	r	15	
那覇 Naha	62.3	20.0	N	4	10	SK	c	30	盛岡 Morioka	52.0	13.5	SW	3	7	SK	bc	-	
那覇 Naha	61.4	19.4	NW	2	10	N	r	35	青森 Aomori	51.9	12.1	W	10	1	K	b	3	
鹿兒島 Kagosima	61.0	14.5	NW	3	10	SK	c	18	函館 Hakodate	50.6	7.3	SSW	10	3	S	bc	6	
宮崎 Miyazaki	59.2	14.4	W	4	0	CK	b	13	海部 Suttu	47.1	9.4	SSW	6	2	S	b	4	
熊本 Kumamoto	61.5	13.7	-	1	10	SK	c	3	札幌 Sapporo	44.1	11.2	SSW	12	0	N	b	3	
足摺 Asizuri	58.5	15.3	-	0	0	CS	b	7	札幌 Haboro	43.5	8.3	SW	9	10	N	bc	20	
高知 Kōti	57.9	14.0	-	1	4	CS	f	48	旭川 Asahigawa	44.2	10.5	SSW	5	0	N	b	11	
室戸 Muroto	57.9	14.4	NW	3	9	CS	c	13	浦河 Urakawa	50.7	6.0	NW	4	10	N	c	9	
徳島 Tokushima	58.1	16.6	-	1	10	SK	c	16	帯廣 Obihiro	48.5	1.6	-	1	10	S	f	1	
和歌山 Wakayama	57.5	18.6	NW	8	10	N	r	21	網走 Aburatsubo	45.3	4.8	N	4	1	SK	b	3	
瀬田 Siomisaki	60.2	11.2	-	0	0	-	b	-	釧路 Kusiro	48.7	2.6	S	5	10	S	f	2	
大分 Ōita	60.2	13.7	SSW	2	10	CS	c	11	根室 Nemuro	48.2	6.3	SW	10	10	S	f	3	
松山 Matuyama	58.7	13.4	W	5	0	SK	b	5	稚那 Syana	48.1	7.0	SSE	7	9	N	r	12	
多摩 Tadatō	58.7	13.4	W	5	0	SK	b	5	大泊 Ootomari	43.8	0.2	ENE	17	10	N	s	8	
廣島 Hiroshima	59.5	11.4	-	0	10	S	f	35	蝦夷 Sikka	52.7	-3.2	NNW	2	10	S	c	-	
岡山 Ōkayama	58.5	14.2	NW	2	10	N	c	6	釜山 Husan	59.5	11.0	NW	7	2	C	b	13	
神戸 Kōbe	57.8	15.3	NNW	4	9	C	c	5	濟州 Saisyūtō	63.7	8.9	S	3	3	SK	bc	-	
大阪 Ōsaka	57.8	14.2	SW	7	9	SK	c	5	水浦 Moppo	63.6	7.4	NNW	11	10	N	c	1	
京都 Kyōto	57.8	14.8	-	0	10	SK	c	21	仁川 Zinsen	63.4	2.2	NW	11	10	CS	c	1	
八木 Yagi	58.1	15.5	W	2	10	N	r	12	江陵 Kōryō	57.1	8.4	WSW	4	3	SK	bc	1	
富江 Tomie	62.4	11.7	NW	2	0	SK	b	7	元山 Gensan	59.1	3.7	W	3	0	SK	b	3	
長崎 Nagasaki	61.7	12.5	NW	2	10	SK	c	35	津浦 Zyōsin	55.4	2.5	N	7	2	SK	b	5	
佐賀 Saga	65.1	12.2	W	2	1	SK	b	8	雄基 Yūki	54.1	0.1	N	16	2	SK	b	11	
福岡 Fukuoka	61.2	13.2	W	2	9	SK	c	5	中江津 Tyūkōtin	61.0	-3.9	-	1	0	SK	b	5	
熊本 Kumamoto	60.9	11.8	NW	3	6	C	bc	28	龍岩 Ryūganpo	64.4	-1.5	WNW	5	0	-	b	-	
下関 Simonoseki	60.4	13.4	W	9	1	SK	b	7	大連 Dairen	66.0	-1.6	S	3	0	-	b	-	
濱田 Hamada	59.8	13.4	WSW	9	10	N	r	4	營口 Yinkow	64.3	-2.5	SSE	2	0	-	b	-	
境 Sakai	58.8	14.4	WSW	4	10	SK	c	5	奉天 Mukden	63.2	-3.9	SW	3	10	SK	c	-	
宮津 Miyadu	58.1	14.3	-	1	7	SK	bc	1	長春 Changchun	60.9	-9.2	WSW	4	0	SK	b	2	
津 Tsu	57.7	14.7	-	1	10	N	r	6	天津 Tientsin	67.3	1.3	W	3	0	-	b	-	
岐阜 Gifu	57.6	14.9	NW	2	10	SK	f	35	青島 Tsingtau	66.6	3.1	N	2	10	SC	c	-	
名古屋 Nagoya	57.9	15.6	-	0	10	N	r	12	上海 Shanghai	64.4	11.4	NW	3	10	SK	c	-	
濱松 Hamamatu	57.4	17.5	W	3	10	N	r	38	ラサライ Rasazima									
長津宮 Nagaturo	57.7	18.0	SSW	24	10	N	r	8	大東島 Ooagarizima	63.0	23.3	ENE	6	1	K	b	-	
沼津 Numadu	56.4	19.0	SW	16	10	N	r	25	サイパン Saipan	60.7	25.8	E	3	10	K	c	11	
横浜 Yokohama	55.3	17.3	SSW	16	10	N	r	23	ポナペ Ponape									
東京 Tōkyō	55.7	17.8	S	9	10	N	r	12										
熊谷 Kumagaya	56.6	12.4	-	1	10	SK	c	14										
布衣 Mera	57.6	17.5	SSW	18	10	N	r	14										
新子 Tyōsi	57.3	16.0	S	9	10	N	r	6										
八丈島 Hatidōzima	61.4	17.5	WSW	16	10	N	r	2										
父島 Titizima	67.6	20.0	S	4	10	N	c	-										
筑波山 Takubasan	56.1	12.0	S	5	10	N	c	4										
高山 Takayama	59.5	10.0	-	1	10	N	c	29										
飯田 Iida	58.4	14.0	-	0	10	N	r	33										
熊本 Matumoto	54.9	16.5	ESE	7	4	SK	bc	3										
長野 Nagano	58.8	11.5	-	0	0	K	b	1										
甲府 Kōfu	57.1	10.2	-	1	5	SK	c	2										
前橋 Maebasi	56.6	12.4	W	3	0	SK	c	-										
足尾 Asio	57.2	8.0	-	1	9	SK	c	2										
宇都宮 Utsunomiya	56.5	13.1	-	0	10	N	r	2										
福島 Fukuima	55.0	14.2	SSW	3	9	N	c	3										
彦根 Hikone	57.9	13.3	NNE	3	10	SK	c	5										
伊吹 Ibukisan	58.6	8.3	NW	10	10	S	f	14										
福井 Fukui	58.6	13.7	SW	2	10	N	r	16										
金澤 Kanazawa	57.8	13.2	WSW	4	10	N	r	14										
輪島 Wajima	57.6	10.1	-	0	10	CS	c	20										
伏木 Husuki	58.1	13.2	SW	2	10	N	r	8										
燕田 Takata	57.0	15.1	NW	2	10	N	c	1										
新潟 Niigata	56.6	11.5	SE	8	10	N	r	12										
相川 Aikawa	57.0	10.0	WNW	4	10	N	c	15										

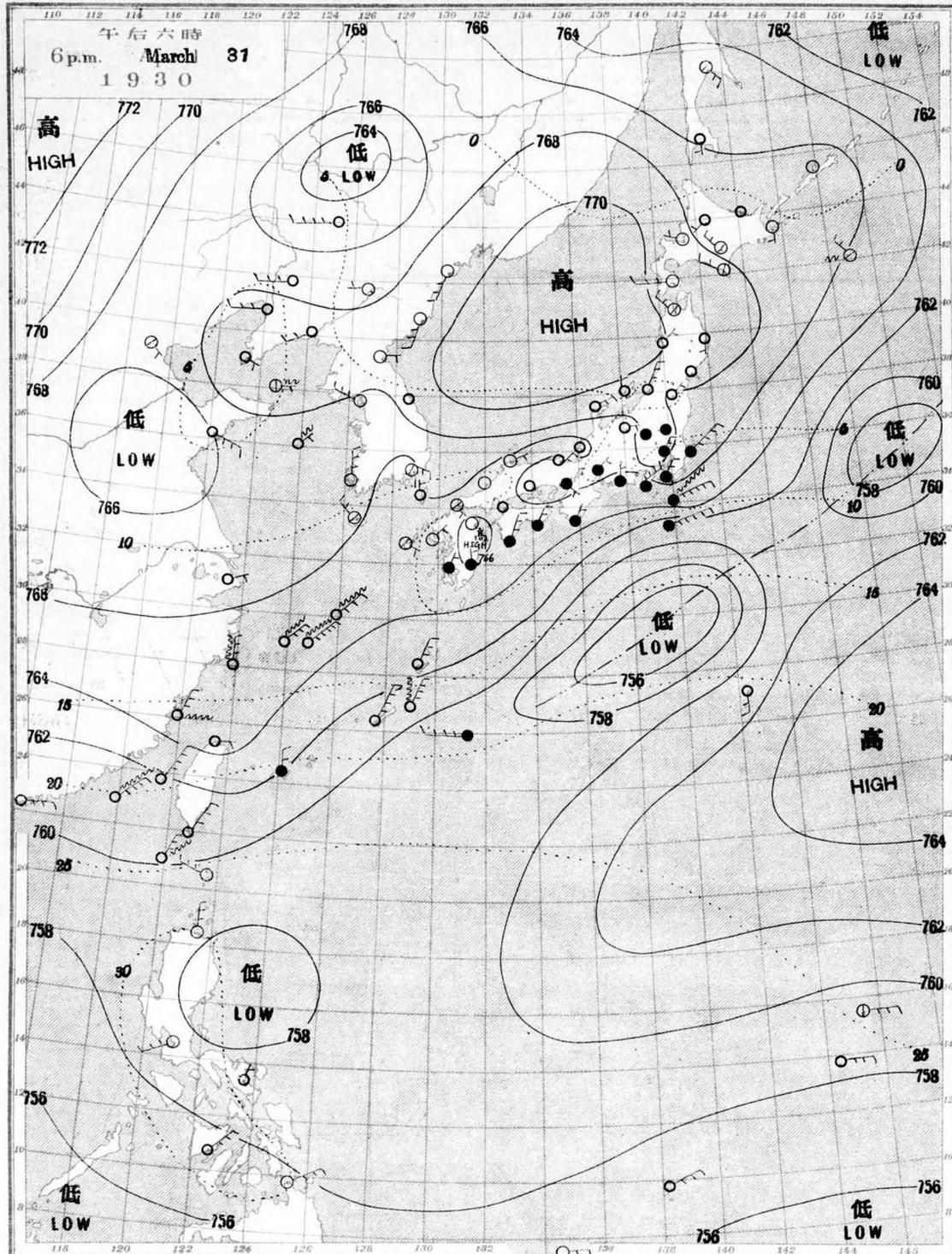
參月廿八日午后六時各地觀測表
OBSERVATIONS at 6p.m. (135° M.S.T.) March 28 1930

測候所	氣壓	氣溫	風向	風速	雲量	雲形	天氣	雨量	測候所	氣壓	氣溫	風向	風速	雲量	雲形	天氣	雨量
STATIONS	Air Press. mm. 700+	Air Temp. °C	Wind Direc.	Vel. m/s	Clouds Amt. Form	Weather	Precip. mm. (2)		STATIONS	Air Press. mm. 700+	Air Temp. °C	Wind Direc.	Vel. m/s	Clouds Amt. Form	Weather	Precip. mm. (2)	
パラオ Palau	58.4	26.7	NE	3	10	KN	c	-	仁川 Zinsen	56.7	9.4	W	8	4	S	bc	-
恒春 Kōsyun	58.9	25.8	SW	2	4	CK	bc	1	江陵 Kōryō	55.9	6.3	N	2	10	N	r	-
澎湖 Hōko	59.6	24.4	SW	3	1	SK	b	1	元山 Gensan	53.2	10.2	-	0	7	SK	bc	1
臺北 Taihoku	59.8	24.4	NNW	3	9	SK	c	-	天津 Zyōsin	53.6	5.5	N	5	10	SC	c	1
石垣 Isigakizima	59.9	23.6	SW	4	10	SK	c	-	雄基 Yūki	53.0	4.1	N	4	10	SK	c	7
那覇 Naha	60.4	21.8	SSW	7	10	N	c	1	中江津 Tyūkōtin	50.8	-2.2	NE	2	10	N	c	1
名瀬 Naze	59.2	19.6	S	4	10	N	r	31	龍岩 Ryūganpo	55.0	11.5	WNW	10	9	SK	c	-
鹿兒島 Kagosima	58.0	17.7	-	1	10	N	r	12	大連 Dairen	60.5	2.2	NNW	14	10	SK	c	-
宮崎 Miyazaki	57.9	19.0	-	1	10	N	r	2	營口 Yinkow	62.1	1.1	N	8	10	C	c	-
熊本 Kumamoto	57.9	17.5	W	4	10	SK	c	1	奉天 Mukden	60.2	-0.3	NW	11	10	N	s	-
足摺 Asizuri	57.1	18.9	SW	19	10	N	r	3	長春 Changchun	57.1	4.5	NNW	11	10	SC	c	-
高知 Kōti	58.1	17.6	SW	3	10	N	r	34	天津 Tientsin	61.9	12.9	NNW</					

天氣圖

WEATHER CHART.

THE CENTRAL METEOROLOGICAL OBSERVATORY OF JAPAN. TOKYO.



等壓線 Isobaric line	○ 快晴 Clear	☉ 雪 Snow	☁ 軟風 Light Wind 2-4	☁ 烈風 Strong Gale 20-35	☁ 颶風 Hurricane 35-40
等溫線 Isothermal line	☁ 晴 Fair	☁ 霧 Fog	☁ 和風 Moderate Wind 4-6	☁ 疾風 Strong Wind 6-10	☁ 強風 Gale 10-15
不連續線 Line of discontinuity	☁ 曇 Cloudy	☁ 雷雨 Thunder-storm	☁ 浪 Small Swell	☁ 浪 Small Swell	☁ 浪 Small Swell
	● 雨 Rain	☁ 濃霧 Thick haze	☁ 浪 Small Swell	☁ 浪 Small Swell	☁ 浪 Small Swell

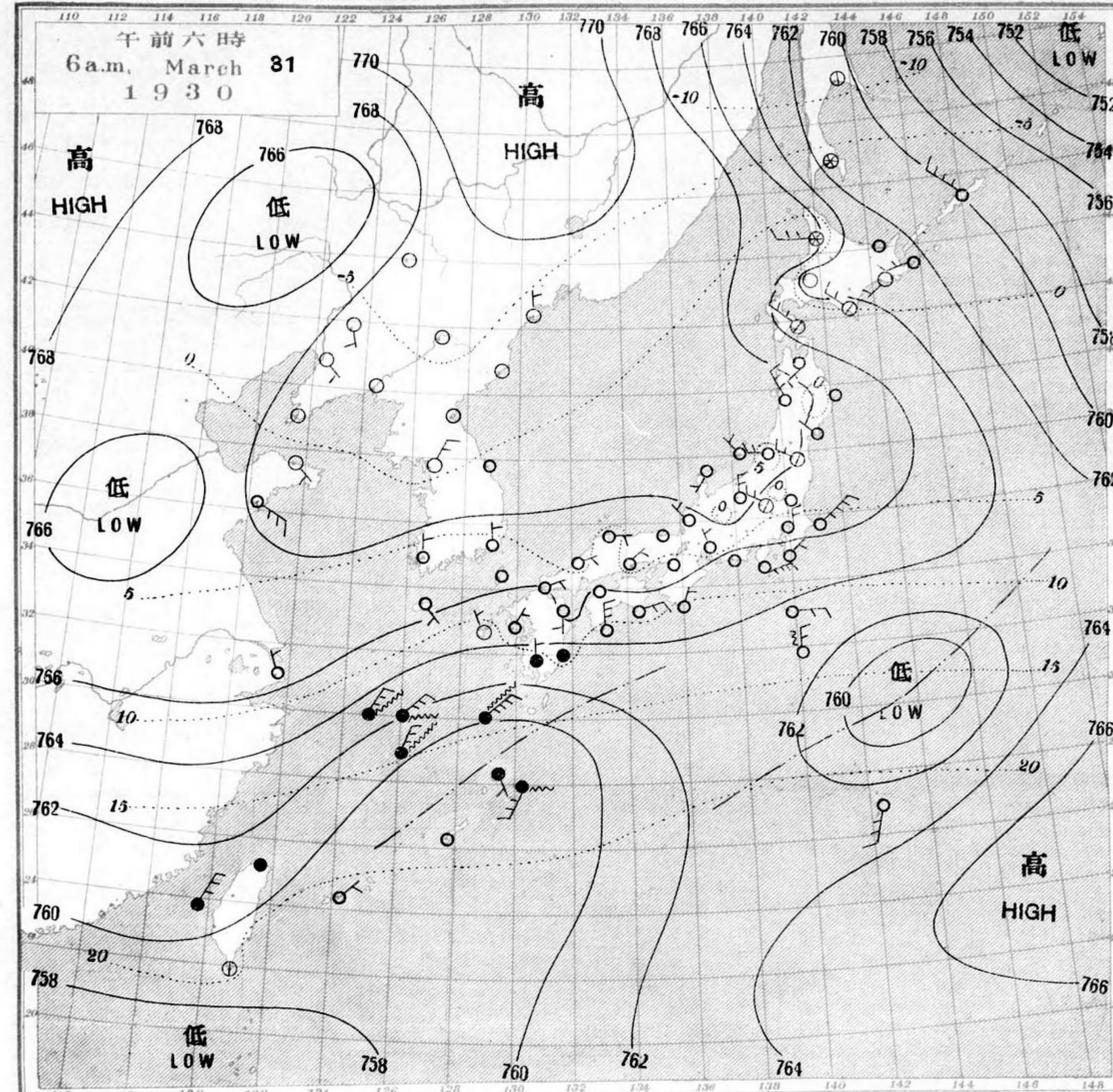
波ノ模様 Sea Disturbance: 無記號ノ海面平滑 No symbol means dead calm; 海面穏カ Smooth; 波ノ高 Small Swell; 浪少シ Slight swell; 浪可シ Moderate swell; 浪高シ Rough; 浪甚高シ Very high; 暴風 Phenomenal. 方向ノ示シ方 Direction shows in which swell or roller comes.

明治廿七年三月七日第三種郵便物認可
昭和五年四月一日發行
東京市麹町區竹平町露番地
發行人發行所
中央氣象臺
東京市神田區藤原小川町一丁目四番地
印刷販賣者請草堂
山田忠義一定價郵稅共計銀五錢

天氣圖

WEATHER CHART.

THE CENTRAL METEOROLOGICAL OBSERVATORY OF JAPAN. TOKYO.



天氣豫報		WEATHER FORECASTS	
第一區 北乃至東, 風 雲少雨	全	I N-E cloudy with some rain	IX 高島區域
第二區 全	全	II N-E cloudy with some rain	
第三區 全	天氣惡劣	III N-E changeable	
第四區 全	全	IV N-E changeable	
第五區 全	全	V N-E changeable	
第六區 北乃至西, 風 雲	全	VI N-W cloudy	
第七區 全	全	VII N-W cloudy	
第八區 全	晴少雪	VIII N-W fair, with some snow	
第九區 全	全	IX N-W fair, with some snow	

天氣概況
高氣壓ハ西北利亞方面ヲ拖ヒ其一部ハ南ニ張り云々朝
野カ日本海ヲ據テ居リス氣壓ハ低ク相變フガ
日本ノ南ノ洋上ニ横タルハ大島ノ南東ニ小低氣
壓ヲアリ九州ト琉球諸島ノ間ヲ一帯ノ不連續線
カ走ツテ居リス是等ノ天ニ日本ノ天氣ハ北角海
リ勝テナリ一般ニ曇天ヲ只朝鮮北部ト北海
道南部トケガ晴レテ居リス琉球台湾ヤ九州南
部トハ雨ノ降ツテ居ル所ニモリス温度ハ略々平年並
ミトナリマシカマシ南日本ガ多少高目トナツテ居
リス

東京豫報 TOKYO
今晚ノ北寄ノ風量ノ勝々少小雨模様アリ
明日ノ北寄ノ風量ノ勝々小雨アリ
暴風警報
第八九日 三十日午後二時三十分警報ヲ解ク

參月參拾日午前六時各地觀測表
OBSERVATIONS at 6a.m. (135° M.S.T.) March 30 1930

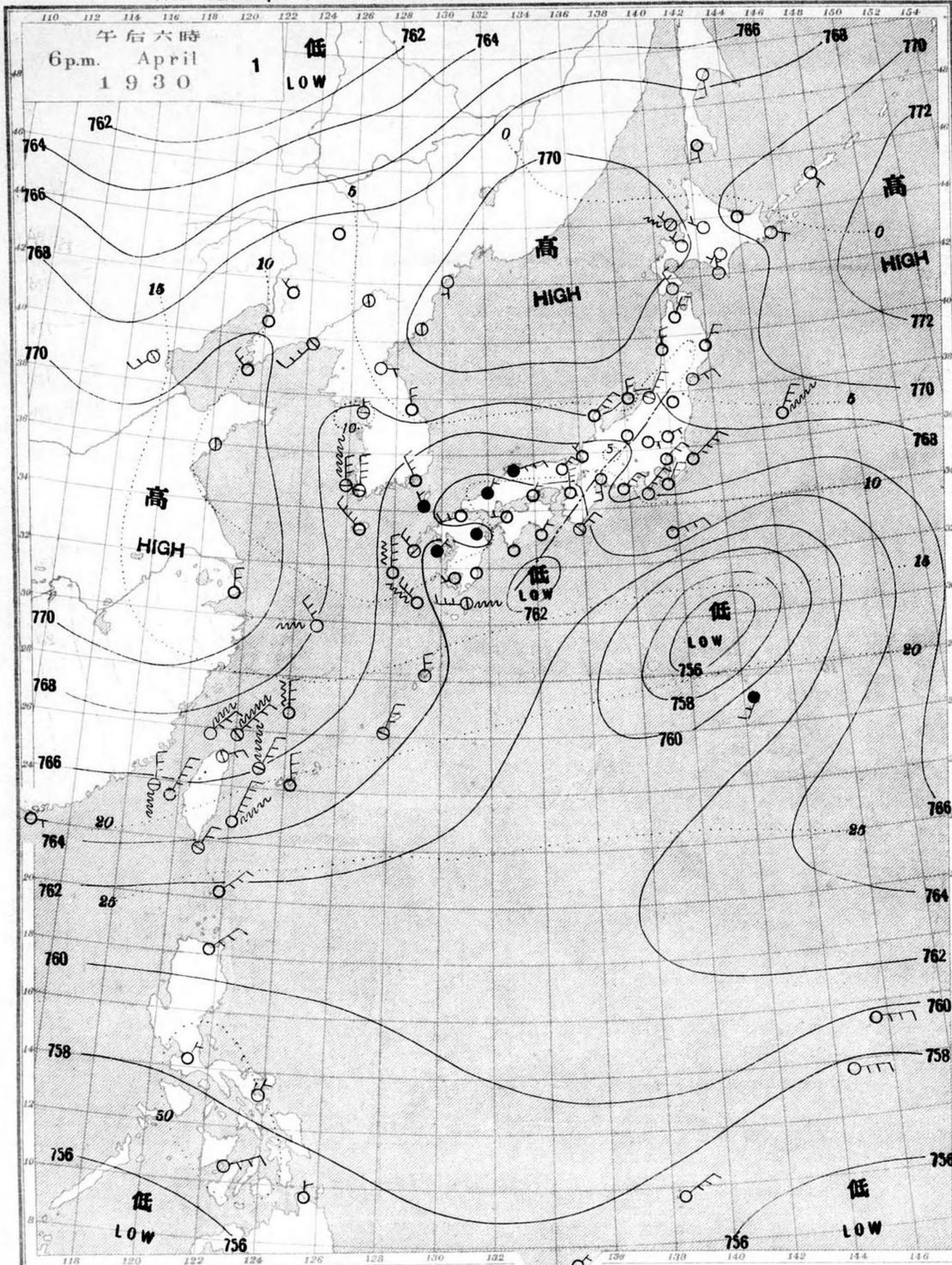
測候所 STATIONS	氣壓		氣溫		風向		風速		雲量		天候		雨量				
	Air Press. mm. 700+	Air Temp. °C	Wind Direc.	Vel. m/s	Clouds Amt.	Form	Weather	Precip. mm. (1)	Air Press. mm. 700+	Air Temp. °C	Wind Direc.	Vel. m/s	Clouds Amt.	Form	Weather	Precip. mm. (1)	
パラオ Palau	58.7	25.3	E	3	10	KN	c	21	山形 Yamagata	63.0	1.4	WNW	2	3	SK	bc	-
恒春 Kōsūn	60.0	18.6	-	0	0	-	b	-	秋田 Akita	62.0	4.3	NW	7	10	SK	c	1
臺東 Taitō	59.7	21.8	-	1	10	SK	c	-	水戸 Mito	60.7	7.3	N	2	9	SK	c	2
臺南 Tainan	60.3	20.9	N	4	10	SK	c	-	小名濱 Onahama	61.8	3.3	NW	4	10	CK	c	-
澎湖 Hōko	60.7	20.5	NNE	5	10	SK	c	-	石巻 Isinomaki	61.6	1.7	W	3	10	SK	c	-
臺北 Taihoku	61.3	18.9	SE	2	10	N	r	2	水澤 Midusawa	61.1	1.8	SW	3	3	SK	bc	-
石垣 Isigakizima	59.4	23.5	SW	5	10	N	r	3	盛岡 Morioka	60.1	3.4	WSW	5	4	SC	bc	-
那覇 Naha	59.9	18.8	ESE	5	10	N	r	11	盛岡 Miyako	60.4	1.9	W	8	1	E	b	2
名瀬 Naze	62.8	16.6	N	7	10	N	r	-	青森 Aomori	58.1	2.5	WSW	14	10	SK	c	1
鹿児島 Kagosima	64.1	10.9	-	1	10	N	r	-	南郷 Hakodate	56.4	1.8	W	10	8	SK	c	1
宮崎 Miyazaki	63.6	11.9	-	1	10	N	r	-	赤松 Suttu	54.0	1.2	NW	3	8	N	c	-
熊本 Kumamoto	65.9	9.5	-	1	10	SK	c	-	札幌 Sapporo	51.4	1.5	WNW	22	10	SK	c	5
熊本 Asizuri	62.7	12.4	-	1	10	SC	c	-	札幌 Harbor	51.2	0.4	WSW	8	10	N	s	1
高知 Kōchi	62.9	11.5	-	1	10	SC	c	-	旭川 Asahigawa	54.9	1.4	W	2	2	SK	b	-
室戸 Muroto	62.1	11.0	E	7	10	CS	c	-	浦河 Urakawa	52.8	11.9	WNW	6	4	SK	bc	-
徳島 Tokushima	64.3	9.4	ENE	4	10	SK	c	-	帯広 Obihiro	49.2	1.8	WSW	6	0	SK	b	-
和歌山 Wakayama	63.9	8.8	NE	3	10	SK	c	-	網走 Abasiri	52.5	2.1	SW	7	1	SK	b	-
潮岬 Siomisaki	61.3	13.6	-	1	10	N	c	1	釧路 Kusiro	50.9	2.1	WSW	8	0	SK	b	-
大分 Oōita	65.3	10.1	WNW	5	10	SC	c	-	根室 Nemuro	46.5	2.7	WSW	13	10	SK	c	-
松山 Matuyama	64.8	8.0	-	1	10	SC	c	-	砂那 Syana	44.0	-1.0	W	9	10	SK	c	14
大津 Tadotsu	65.1	10.0	WNW	5	10	SC	c	-	大津 Ootomari	40.5	-3.9	NNW	14	10	N	s	18
廣島 Hiroshima	65.2	8.4	-	1	10	CS	c	-	兼香 Sikka	66.9	4.6	NW	4	10	CS	c	-
岡山 Okayama	65.3	7.0	-	0	10	CS	c	-	兼山 Husan	67.4	5.6	SE	3	10	SK	c	-
神戸 Kōbe	64.8	8.6	KNW	9	6	SK	bc	-	滿州 Saisyūtō	68.1	2.6	N	3	10	CS	c	-
大阪 Ōsaka	59.8	8.5	N	2	10	SK	c	-	木浦 Moppo	67.9	2.5	WNW	4	0	SK	b	-
京都 Kyōto	64.9	6.5	-	0	10	CS	c	-	仁川 Zinsen	66.8	-0.5	-	1	0	SK	b	-
八木 Yagi	65.5	7.0	-	0	10	SK	c	-	江陵 Kōryō	66.6	-0.5	WSW	2	0	-	b	-
富江 Tomie	65.8	11.0	NNE	6	10	SC	c	-	元山 Gensan	64.5	-2.0	-	1	0	SK	b	-
長崎 Nagasaki	66.0	9.7	NNE	4	10	SC	c	-	咸津 Zōsin	63.1	-1.5	NNW	6	0	-	b	-
佐賀 Saga	60.4	10.0	NE	2	10	N	c	-	雄基 Yūki	65.6	-4.0	WSW	3	0	S	b	1
福岡 Fukuoka	66.0	9.4	NNE	3	10	SK	c	-	中江津 Tyūkōtin	66.2	-1.0	-	1	10	SK	c	-
嚴原 Ituhara	66.4	7.5	N	3	10	SC	c	-	龍岩 Ryūganpo	68.1	3.1	-	1	10	S	c	-
下関 Simonoseki	66.2	8.9	WNW	5	10	SK	c	-	大連 Dairen	69.0	0.8	NW	4	10	C	c	-
濱田 Hamada	66.1	9.2	NW	3	10	CS	c	-	營口 Yinkow	64.1	-8.0	-	1	0	SK	b	-
境 Sakai	65.7	5.6	-	0	10	SK	c	-	奉天 Mukden	67.2	-3.5	W	3	0	S	b	1
宮津 Miyadu	65.2	4.8	SSW	2	10	SK	c	-	長春 Changchun	67.7	3.8	ENE	2	10	SK	c	-
津 Tsu	64.0	7.4	WNW	2	10	CK	c	-	天津 Tientsin	66.0	4.7	S	4	6	S	bc	-
岐阜 Gifu	63.3	6.6	WSW	3	4	SK	bc	-	青島 Tsingtau	66.7	9.3	NE	2	10	N	c	2
名古屋 Nagoya	63.5	7.2	ENE	4	7	CK	bc	-	上海 Shanghai	61.6	-	ESE	3	10	SK	c	10-2
瀬松 Hamamatu	60.2	10.1	-	1	8	CK	c	21	大東島 Ōagarizima	62.1	23.6	ESE	8	10	KN	r	4
長津沼 Nagaturo	59.5	14.3	W	7	2	SK	b	4	サハヤク Saipan	60.1	25.6	E	4	10	CK	c	5
沼津 Numadu	59.0	12.1	NE	2	10	CK	c	43	ポナペ Ponape	60.1	25.6	E	4	10	CK	c	5
横濱 Yokohama	60.0	10.7	N	8	9	SK	c	8									
東京 Tōkyō	60.2	10.5	WNW	4	9	EC	c	2									
熊谷 Kumagaya	60.4	9.2	NW	5	10	SK	c	2									
布良 Mera	59.1	11.8	NE	2	7	KC	f	4									
鏡子 Tyōsi	59.8	11.8	NE	9	10	N	c	1									
八丈島 Hatidōyōzima	61.0	15.6	WNW	3	10	CS	c	14									
父島 Titizima	65.1	20.6	S	6	7	C	bc	-									
筑波山 Tukubasan	60.4	5.0	S	3	9	S	c	1									
高山 Takayama	64.5	2.6	-	0	10	SC	c	-									
飯田 Iida	61.2	7.4	SW	4	4	C	bc	-									
松本 Matumoto	63.6	2.5	-	0	10	SK	c	-									
長野 Nagano	63.9	2.2	-	1	10	SC	c	-									
甲府 Kōfu	60.1	6.4	E	2	7	CS	bc	-									
前橋 Maebasi	60.6	8.2	WNW	8	3	SC	c	-									
足尾 Asio	60.8	3.0	-	1	6	C	bc	-									
宇都宮 Utsunomiya	60.3	6.1	-	1	9	CK	c	-									
福島 Fukuima	61.5	6.1	SW	7	9	CK	c	-									
磐前 Hikone	64.2	7.2	WNW	2	9	SC	c	-									
伊吹山 Ibukisan	65.5	-3.7	N	12	10	CS	c	-									
福井 Fukui	64.7	4.3	-	1	10	SK	c	-									
金澤 Kanazawa	64.5	3.7	-	0	10	CS	c	-									
輪島 Wajima	64.3	0.3	S	2	10	SC	c	-									
伏木 Husiki	65.0	5.0	SW	2	10	SC	c	-									
高田 Takata	64.3	4.3	-	0	10	N	c	2									
新潟 Niigata	63.8	2.4	S	2	8	SK	c	-									
相川 Aikawa	63.9	2.6	-	1	8	C	c	-									

參月廿九日午後六時各地觀測表
OBSERVATIONS at 6p.m. (135° M.S.T.) March 29 1930

測候所 STATIONS	氣壓		氣溫		風向		風速		雲量		天候		雨量				
	Air Press. mm. 700+	Air Temp. °C	Wind Direc.	Vel. m/s	Clouds Amt.	Form	Weather	Precip. mm. (2)	Air Press. mm. 700+	Air Temp. °C	Wind Direc.	Vel. m/s	Clouds Amt.	Form	Weather	Precip. mm. (2)	
パラオ Palau	58.4	27.4	ENE	4	3	K	bc	-	七川 Zinsen	64.9	5.0	WNW	10	4	C	bc	-
恒春 Kōsūn	59.5	28.2	NW	2	0	-	b	-	江陵 Kōryō	62.2	9.6	WNW	5	10	CS	c	-
澎湖 Hōko	60.7	21.9	N	4	10	SK	c	-	元山 Gensan	61.2	6.7	WSW	6	0	-	b	-
臺北 Taihoku	60.6	21.3	E	5	10	SK	c	-	咸津 Zōsin	59.4	6.2	NNW	6	10	SK	c	-
石垣 Isigakizima	60.3	21.9	E	6	10	N	r	1	雄基 Yūki	58.8	2.2	NNW	12	2	SK	b	-
那覇 Naha	61.9	20.4	NNE	5	10	KC	c	-	中江津 Tyūkōtin	60.7	-2.0	-	1	10	KN	s	1
名瀬 Naze	61.6	20.2	NNW	2	10	SK	c	-	龍岩 Ryūganpo	63.9	4.4	NW	5	1	SK	b	-
鹿児島 Kagosima	61.5	16.6	NW	4	9	KC	c	-	大連 Dairen	65.3	5.7	WNW	4	0	-	b	-
宮崎 Miyazaki	60.5	18.1	NE	2	7	CS	bc	-	營口 Yinkow	65.3	4.1	N	4	0	-	b	-
熊本 Kumamoto	62.2	16.2	NNW	2	10	CS	c	-	奉天 Mukden	64.2	2.7	W	5	1	SK	b	-
足摺 Asizuri	59.4	18.9	NW	3	8	C	c	-	長春 Changchun	60.7	-0.6	W	16	10	S	c	-
高知 Kōchi	58.4	19.4	SE	2	6	SC	bc	-	天津 Tientsin	63.7	13.5	-	1	0	-	b	-
室戸 Muroto	58.6	15.5	NE	3	3	CS	bc	-	青島 Tsingtau	65.8	5.5	S	5	9	SC	c	-
和歌山 Wakayama	58.4	18.7	WNW	2	2	C	b	-	上海 Shanghai	66.0	11.8	NE	2	10	N	c	-
潮岬 Siomisaki	57.2	19.3	WNW	4	2	C	b	-	ラサキ Rasazima	61.5	-	N	2	10	KC	c	-
大分 Oōita	61.6	14.5	NNW	8	10	C	c	-									

天氣圖
WEATHER CHART.

THE CENTRAL METEOROLOGICAL OBSERVATORY OF JAPAN, TOKYO.

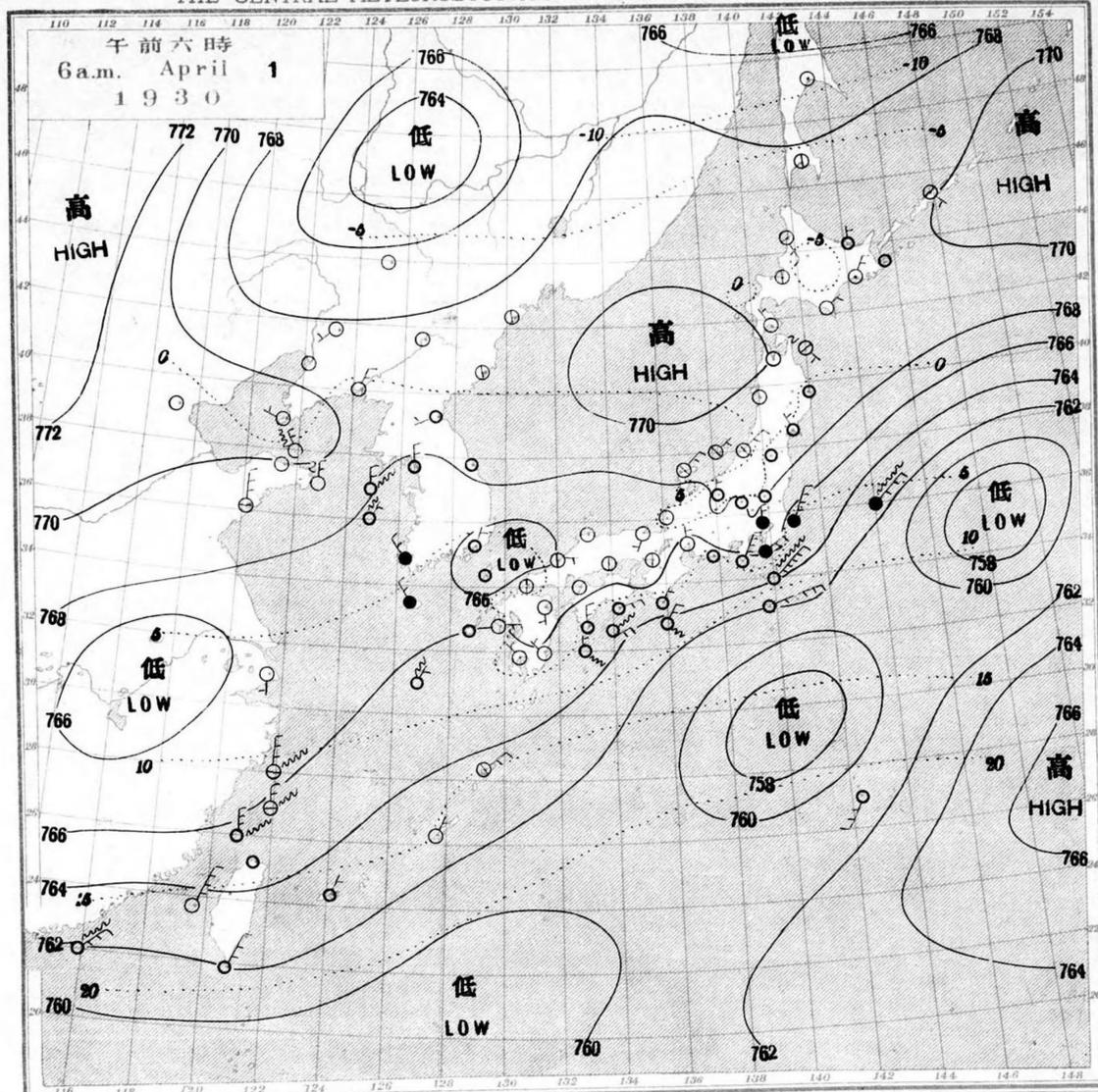


等壓線 Isobaric line ○ 快晴 Clear ⊙ 雪 Snow ⊕ 軟風 Light Wind 2-4 烈風 Strong Gale 颶風 Hurricane
 等溫線 Isothermal line ◐ 晴 Fair ⊙ 霧 Fog ⊕ 和風 Moderate Wind 4-6 15-20 m.p.s. 29-35 m.p.s.
 不連續線 Line of Discontinuity ○ 曇 Cloudy ⊕ 雷雨 Thunder storm ⊕ 疾風 Strong Wind 6-10 20-25 35-40
 波ノ模様 Sea Disturbance 無記號 海面平滑 No symbol means dead calm; 海面穏力 Small swell 浪少 Slight swell 浪可 Moderate swell
 浪稍高 Rough 浪甚高 Very high 暴風 Phenomenal; 方向ノ示リ又浪ノ来方 Direction shows in which swell or roller comes.

明治廿七年三月七日第二種郵便物認可
 昭和五年四月二日發行
 東京市麹町區竹平町番地
 發行人 發行所
 中央氣象臺
 東京市神田區西小川町二丁目四番地 電話九段二八四四番
 印刷販賣者 清華堂 山田忠義 定價郵稅共計金五錢

天氣圖
WEATHER CHART.

THE CENTRAL METEOROLOGICAL OBSERVATORY OF JAPAN, TOKYO.



天氣豫報		WEATHER FORECASTS	
第一區	北乃至東風	I	N-E cloudy
第二區	全	II	N-E cloudy
第三區	全	III	N-E cloudy
第四區	全	IV	N-E cloudy
第五區	全	V	N-E cloudy
第六區	全	VI	N-E fair, cloudy later
第七區	北乃至西風	VII	N-W fair
第八區	全	VIII	N-W fair
第九區	全	IX	N-W fair

天氣概況
 高氣壓、根ハ支那北部=アリソ、一端ハ東=伸レテ朝鮮カラ日本海及シ北日本ヲ掩フテ居リマス。此ノ高氣壓ハ鹿島灘迄カ沖ケ、ハ丈島ノ南=アルタメニ関東ハマカ雨ゲ表日本ハ所々曇ツテ居リマス。琉球ハ晴レ、臺灣ハ概シ曇リテ、溫度ハ南日本テハ平均ヨリ五度位低ク、模様テス。又楊子江下流=モ小低氣壓ガ現レテ模様テスガマダハツクリ致シマセン。

東京豫報 TOKYO.
 今晚モ明日モ北ノ風大休曇リ勝テ、時=ハ晴レ間モアルガ又時=ハ小雨氣味アリ

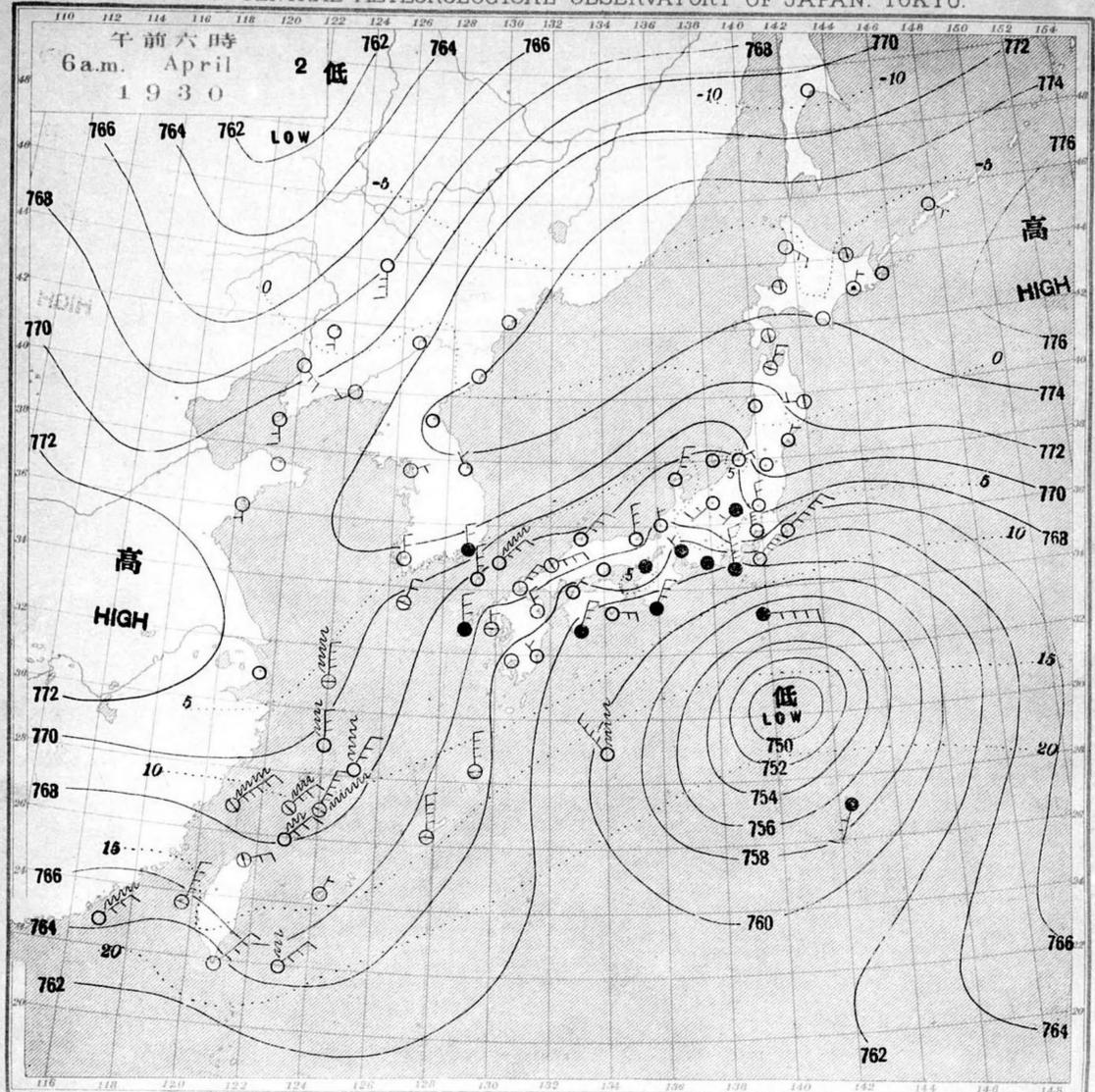
參月卅壹日午前六時各地觀測表
OBSERVATIONS at 6 a.m. (135° M.S.T.) April 31 1930

測候所 STATIONS	氣壓 Air Press. 700+	氣溫 Air Temp. °C	風向風速		雲量雲形		天氣 Weather	雨量 Precip. mm. (1)	測候所 STATIONS	氣壓 Air Press. 700+	氣溫 Air Temp. °C	風向風速		雲量雲形		天氣 Weather	雨量 Precip. mm. (1)
			Dir.	Vel.	Amt.	Form						Dir.	Vel.	Amt.	Form		
パラオ Palau	57.4	25.1	NE	4	10	KN	c	16	山形 Yamagata	68.1	1.6	-	0	9	C	c	1
恒春 Kōsyun	59.3	19.6	-	0	4	SK	bc	-	秋田 Akita	68.3	2.0	NNW	6	10	SK	c	1
臺東 Taitō	59.7	21.0	-	1	9	N	c	-	水戸 Mito	66.5	2.5	-	1	10	SK	c	-
臺南 Tainan	60.0	19.6	NNE	4	10	N	r	1	小名濱 Onahama	67.8	1.2	NW	3	9	CK	c	-
澎湖 Hōko	60.7	19.2	NNE	7	10	N	r	8	石巻 Isinomaki	68.1	-0.5	-	1	10	N	s	-
臺北 Taihoku	61.1	18.1	-	1	10	N	r	15	水澤 Midusawa	67.8	-0.6	NNE	2	10	SK	c	1
石垣 Isigakizima	59.2	21.0	NE	2	10	KC	c	-	盛岡 Morioka	67.1	0.1	-	1	9	KC	c	-
那覇 Naha	58.6	19.0	-	0	10	SK	c	13	宮古 Miyako	67.3	0.4	SW	4	9	SK	c	1
名瀬 Naze	59.0	17.7	SSE	2	10	N	r	15	青森 Aomori	65.2	1.6	NW	6	6	SK	bc	1
鹿兒島 Kagosima	63.1	10.4	N	2	10	N	r	1	函館 Hakodate	64.3	1.5	W	10	9	N	c	4
宮崎 Miyazaki	63.7	9.2	-	1	10	N	r	-	津和野 Suttu	63.4	-1.2	-	1	2	SK	b	-
熊本 Kumamoto	64.8	9.2	-	1	10	SK	c	-	札幌 Sapporo	66.8	0.1	W	8	10	N	s	15
足摺 Asizuri	64.1	12.1	N	7	10	CS	c	-	旭川 Asahigawa	62.7	-1.3	S	4	10	N	s	2
高知 Kōchi	64.8	8.9	WSW	2	10	SC	c	-	利根川 Asahigawa	65.2	0.0	NW	5	3	SK	bc	-
室戸 Muroto	64.9	7.9	ENE	5	10	SC	c	-	浦河 Urakawa	63.4	-3.9	-	1	3	SC	bc	-
徳島 Tokushima	67.0	6.9	NNW	3	10	S	c	-	帯廣 Obihiro	62.6	-2.0	-	1	10	SC	c	-
和歌山 Wakayama	66.9	6.7	NE	2	10	SK	c	-	徳島 Abasiri	63.2	-0.6	SW	3	1	SK	b	-
潮郡 Siomisaki	64.7	10.2	NNE	2	10	N	c	-	根室 Nemuro	62.3	-1.0	WSW	4	9	SK	c	-
大分 Oita	66.0	6.5	S	2	10	SC	c	-	釧路 Kushiro	60.0	-1.6	NW	10	10	N	c	-
松山 Matuyama	65.9	7.2	-	0	10	SC	c	-	多度津 Tadotsu	61.5	-2.7	-	0	10	N	s	-
多度津 Tadotsu	66.7	6.8	-	1	10	SC	c	-	廣島 Hiroshima	66.6	6.1	-	1	10	SK	c	-
廣島 Hiroshima	66.6	6.1	-	1	10	SK	c	-	岡山 Okayama	67.2	4.8	NE	2	10	SC	c	-
岡山 Okayama	67.2	4.8	NE	2	10	SC	c	-	神戸 Kobe	67.0	5.8	-	1	10	SC	c	-
神戸 Kobe	67.0	5.8	-	1	10	SC	c	-	大阪 Osaka	67.3	6.0	-	1	10	SK	c	-
大阪 Osaka	67.3	6.0	-	1	10	SK	c	-	京都 Kyōto	67.1	4.7	NNW	2	10	SK	c	-
京都 Kyōto	67.1	4.7	NNW	2	10	SK	c	-	八木 Yagi	67.2	4.5	-	1	10	SK	c	-
八木 Yagi	67.2	4.5	-	1	10	SK	c	-	富江 Tomie	65.0	11.5	NNW	2	1	SC	b	-
富江 Tomie	65.0	11.5	NNW	2	1	SC	b	-	長崎 Nagasaki	65.2	9.3	NNE	2	10	SC	c	-
長崎 Nagasaki	65.2	9.3	NNE	2	10	SC	c	-	佐賀 Saga	65.0	8.7	ENE	2	10	SK	c	-
佐賀 Saga	65.0	8.7	ENE	2	10	SK	c	-	福岡 Fukuoka	65.7	6.2	-	0	0	SC	b	-
福岡 Fukuoka	65.7	6.2	-	0	0	SC	b	-	熊本 Kumamoto	66.3	7.7	-	1	10	SC	c	-
熊本 Kumamoto	66.3	7.7	-	1	10	SC	c	-	下関 Simonoseki	66.0	8.6	ENE	3	10	SC	c	-
下関 Simonoseki	66.0	8.6	ENE	3	10	SC	c	-	濱田 Hamada	66.6	4.6	ENE	2	10	SC	c	-
濱田 Hamada	66.6	4.6	ENE	2	10	SC	c	-	境 Sakai	66.9	6.8	E	2	10	SC	c	-
境 Sakai	66.9	6.8	E	2	10	SC	c	-	宮津 Miyadu	67.5	2.4	-	1	10	SK	c	-
宮津 Miyadu	67.5	2.4	-	1	10	SK	c	-	津 Tsu	66.3	6.0	WNW	4	10	SK	c	-
津 Tsu	66.3	6.0	WNW	4	10	SK	c	-	岐阜 Gifu	66.1	6.7	NW	3	10	SK	c	-
岐阜 Gifu	66.1	6.7	NW	3	10	SK	c	-	名古屋 Nagoya	66.1	4.3	NNW	2	10	SK	c	-
名古屋 Nagoya	66.1	4.3	NNW	2	10	SK	c	-	瀬波 Hamamatu	64.7	7.3	-	1	10	KC	c	-
瀬波 Hamamatu	64.7	7.3	-	1	10	KC	c	-	長津宮 Nagaturo	64.7	9.8	ENE	10	10	SK	c	-
長津宮 Nagaturo	64.7	9.8	ENE	10	10	SK	c	-	沼津 Numadu	65.3	8.8	E	2	10	SK	c	-
沼津 Numadu	65.3	8.8	E	2	10	SK	c	-	横濱 Yokohama	66.2	6.8	N	9	10	SK	c	-
横濱 Yokohama	66.2	6.8	N	9	10	SK	c	-	東京 Tōkyō	66.6	6.3	N	5	10	SK	c	-
東京 Tōkyō	66.6	6.3	N	5	10	SK	c	-	熊谷 Kumagaya	66.9	5.7	NW	4	0	-	b	-
熊谷 Kumagaya	66.9	5.7	NW	4	0	-	b	-	布良 Mera	65.6	8.3	NE	2	10	SK	c	-
布良 Mera	65.6	8.3	NE	2	10	SK	c	-	銚子 Tyōsi	66.1	6.6	NE	11	10	KC	c	-
銚子 Tyōsi	66.1	6.6	NE	11	10	KC	c	-	八丈島 Hatidyōzima	63.3	13.2	E	5	10	KC	c	-
八丈島 Hatidyōzima	63.3	13.2	E	5	10	KC	c	-	父島 Titizima	62.6	21.5	SSW	7	10	KC	c	-
父島 Titizima	62.6	21.5	SSW	7	10	KC	c	-	筑波山 Takubasan	67.1	1.0	E	2	10	N	c	-
筑波山 Takubasan	67.1	1.0	E	2	10	N	c	-	高山 Takayama	68.7	-0.6	-	1	10	SK	c	-
高山 Takayama	68.7	-0.6	-	1	10	SK	c	-	飯田 Iida	66.9	2.2	-	0	9	SK	c	-
飯田 Iida	66.9	2.2	-	0	9	SK	c	-	松本 Matsumoto	68.3	1.4	NNW	4	10	SK	c	-
松本 Matsumoto	68.3	1.4	NNW	4	10	SK	c	-	長野 Nagano	68.5	1.0	N	4	10	KC	c	-
長野 Nagano	68.5	1.0	N	4	10	KC	c	-	甲府 Kōfu	66.4	5.0	-	1	10	SK	h	-
甲府 Kōfu	66.4	5.0	-	1	10	SK	h	-	前橋 Maebasi	66.9	4.0	WNW	4	7	SK	bc	-
前橋 Maebasi	66.9	4.0	WNW	4	7	SK	bc	-	足尾 Asio	67.5	-2.4	-	1	0	-	b	-
足尾 Asio	67.5	-2.4	-	1	0	-	b	-	宇都宮 Utsunomiya	66.7	2.0	-	1	8	KC	c	-
宇都宮 Utsunomiya	66.7	2.0	-	1	8	KC	c	-	霧島 Hukusima	68.0	3.5	WNW	4	4	KC	bc	-
霧島 Hukusima	68.0	3.5	WNW	4	4	KC	bc	-	彦根 Hikone	66.8	3.9	-	1	7	SK	bc	-
彦根 Hikone	66.8	3.9	-	1	7	SK	bc	-	伊吹山 Ibukisan	67.9	-3.9	NNE	10	10	SC	c	-
伊吹山 Ibukisan	67.9	-3.9	NNE	10	10	SC	c	-	福井 Fukui	67.6	4.0	NW	3	10	SK	c	-
福井 Fukui	67.6	4.0	NW	3	10	SK	c	-	金澤 Kanazawa	68.3	3.4	ENE	2	10	SC	c	-
金澤 Kanazawa	68.3	3.4	ENE	2	10	SC	c	-	輪島 Wazima	69.1	0.6	SSW	3	10	SC	c	-
輪島 Wazima	69.1	0.6	SSW	3	10	SC	c	-	伏木 Husiki	68.9	3.4	NNW	2	10	SC	c	-
伏木 Husiki	68.9	3.4	NNW	2	10	SC	c	-	高田 Takata	69.4	0.8	-	1	10	KC	c	4
高田 Takata	69.4	0.8	-	1	10	KC	c	4	新潟 Niigata	69.1	5.3	W	5	10	CS	c	-
新潟 Niigata	69.1	5.3	W	5	10	CS	c	-	相川 Aikawa	68.2	3.8	NW	3	10	CS	c	-
相川 Aikawa	68.2	3.8	NW	3	10	CS	c	-	大東島 Ooagarizima	58.9	-	-	0	10	SK	c	50-100
大東島 Ooagarizima	58.9	-	-	0	10	SK	c	50-100	サイパン Saipan	60.3	23.7	E	7	7	KN	bc	1
サイパン Saipan	60.3	23.7	E	7	7	KN	bc	1	ポナペ Ponape	58.2	26.4	NE	7	10	SK	c	2
ポナペ Ponape	58.2	26.4	NE	7	10	SK	c	2	船名 SHIP.	東經 E Long.	北緯 N Lat.	氣壓 Air Pressure 700+	風向 Wind Dir.	風力 Wind Force	天氣 Weather		
船名 SHIP.	東經 E Long.	北緯 N Lat.	氣壓 Air Pressure 700+	風向 Wind Dir.	風力 Wind Force	天氣 Weather			Lisbon	m.	130	28	60.0	SSW	5	r	
Lisbon	m.	130	28	60.0	SSW	5	r		Setukō	m.	128	29	61.0	NE	9	r	
Setukō	m.	128	29	61.0	NE	9	r		Ural	m.	126	34	63.8	NE	3	c	
Ural	m.	126	34	63.8	NE	3	c		Amur	m.	127	34	62.0	NE	4	bc	
Amur	m.	127	34	62.0	NE	4	bc		Taiyōtaian	m.	154	41	66.6	WNW	5	c	
Taiyōtaian	m.	154	41	66.6	WNW	5	c		Koma	m.	129	35	68.3	ENE	1	c	
Koma	m.	129	35	68.3	ENE	1	c		Sikisan	m.	141	35	63.3	NE	5	c	
Sikisan	m.	141	35	63.3	NE	5	c		Kōso	m.	125	30	61.7	NNE	5	r	
Kōso	m.	125	30	61.7	NNE	5	r		TankerSyōyō	m.	166	41	62.8	SW	6	r	
TankerSyōyō	m.	166	41	62.8	SW	6	r		Bandai	m.	142	41	62.5	W	4	bc	
Bandai	m.	142	41	62.5	W	4	bc		Amakusa	m.	133	42	62.0	NW	5	bc	
Amakusa	m.	133	42	62.0	NW	5	bc		觀測所 STATIONS	時刻 Time	氣壓 Air Pressure 700+	風向 Wind Dir.	風力 Wind Force	氣溫 Air Temp.	天氣 Weather		
觀測所 STATIONS	時刻 Time	氣壓 Air Pressure 700+	風向 Wind Dir.	風力 Wind Force	氣溫 Air Temp.	天氣 Weather			Hongkong	11	59.9	ENE	1	21	rain		
Hongkong	11	59.9	ENE	1	21	rain			Manila	7	59.3	E	1	23	fair		
Manila	7	59.3	E	1	23	fair			Appari	7	59.0	-	0	23	fair		
Appari	7	59.0	-	0	23	fair			Legaspi	7	58.7	-	0	26	fair		
Legaspi	7	58.7	-	0	26	fair			Capiz	7	58.4	NE	2	26	overcast		
Capiz	7	58.4	NE	2	26	overcast			Surigao	7	58.7	-	0	24	overcast		
Surigao	7	58.7	-	0	24	overcast			Yap	7	58.1	ENE	5	-	rain		
Yap	7	58.1	ENE	5	-	rain			Guam	7	59.3	E	2	-	fair		
Guam	7	59.3	E	2	-	fair			Basco	7	59.0	-	0	20</			

天氣圖

WEATHER CHART.

THE CENTRAL METEOROLOGICAL OBSERVATORY OF JAPAN. TOKYO.



天氣圖第
九
二
號

天氣豫報

第一區	北乃至東、風 晴
第二區	全 天氣良ナル
第三區	全 全
第四區	全 全
第五區	全 雨後天氣良ナル
第六區	全 曇
第七區	全 曇 少雨
第八區	全 晴
第九區	南乃至東、風 全

WEATHER FORECASTS

I	N-E fair
II	N-E improving
III	N-E improving
IV	N-E improving
V	N-E rainy, improving later
VI	N-E cloudy
VII	N-E cloudy with some rain
VIII	N-E fair
IX	S-E fair

天氣概況

八天島、小笠原島間、低氣壓ハマダ路ニ動トマセカ、次第ニ發達シテ居リマス。此ノメニ南海道ヲ關東迄、南日本ハ一般ニ由ナリ海岸筋ヲ北東風ガ暴ラフテ居リマス。高氣壓ハ带状ヲシテ支那北部、日本海、十島方面ヲ掩フテ居リマス。内地ノ天氣ハ一般ニ曇天ヲ朝鮮西部、北海道及琉球、台灣ハ晴シテ居リマス。溫度ハ南日本デハ平年ノ若干低目ナラフテ居リマス。

東京豫報 TOKYO.

今晚ハ北ノ風 時々強ク曇 時々晴
明日ハ北ノ風 稍強ク天氣ハ次第ニ良ナルガ尚
花曇ヲシテ多少小雨氣味アリ

暴風警報

東京地方北ノ風 強カルベシニ日午前八時三十分警戒ス
第五區風雨強カルベシニ日午前九時警戒ス。

終

