

天氣圖

昭和五年九月

14.6二-213



1200600202035

K.6二

213

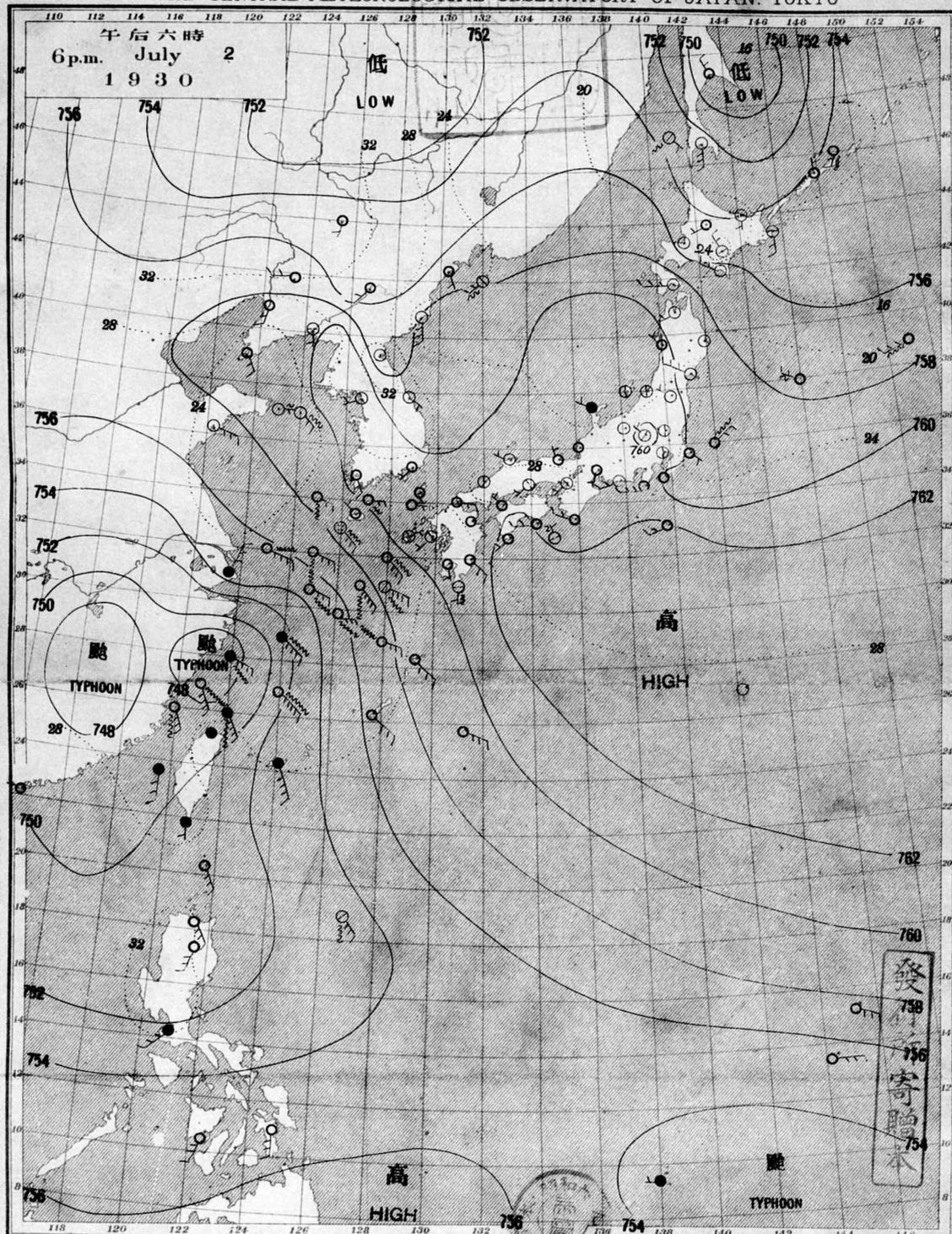
0 1 2 3 4 5 6 7 8 9 10 11 12 13 14 15

始



天氣圖
WEATHER CHART.

THE CENTRAL METEOROLOGICAL OBSERVATORY OF JAPAN, TOKYO



等壓線 Isobaric line	○ 快晴 Clear	⊗ 雪 Snow	軟風 Light Wind 2-4 m.p.s.	烈風 Strong Gale 20-35 m.p.s.	颶風 Hurricane 35-40 m.p.s.
等溫線 Isothermal line	① 晴 Fair	⊙ 霧 Fog	和風 Moderate Wind 4-6 m.p.s.	疾風 Strong Wind 10-15 m.p.s.	強風 Gale 15-20 m.p.s.
不連續線 Line of Discontinuity	☁ 曇 Cloudy	⊕ 雷雨 Thunder-storm	強風 Strong Wind 10-15 m.p.s.	強風 Gale 15-20 m.p.s.	強風 Gale 15-20 m.p.s.
	● 雨 Rain	⊖ 濃煙霧 Thick haze	強風 Strong Wind 10-15 m.p.s.	強風 Gale 15-20 m.p.s.	強風 Gale 15-20 m.p.s.

波ノ模様 Sea-Disturbance; 無記號海面平滑 No symbol means dead calm; 海面波ノ模様 Smooth; 波ノ模様 Slight; 波ノ模様 Moderate; 波ノ模様 Rough; 波ノ模様 Very high; 波ノ模様 Phenomenal; 方向ハウネリ又ハ波ノ来ノ方向 Direction shows in which swell or roller comes.

明治廿七年三月七日第三種郵便物認可
昭和五年七月三日發行

發行人 發行所
東京市墨田區竹千町歌番地

中央氣象臺

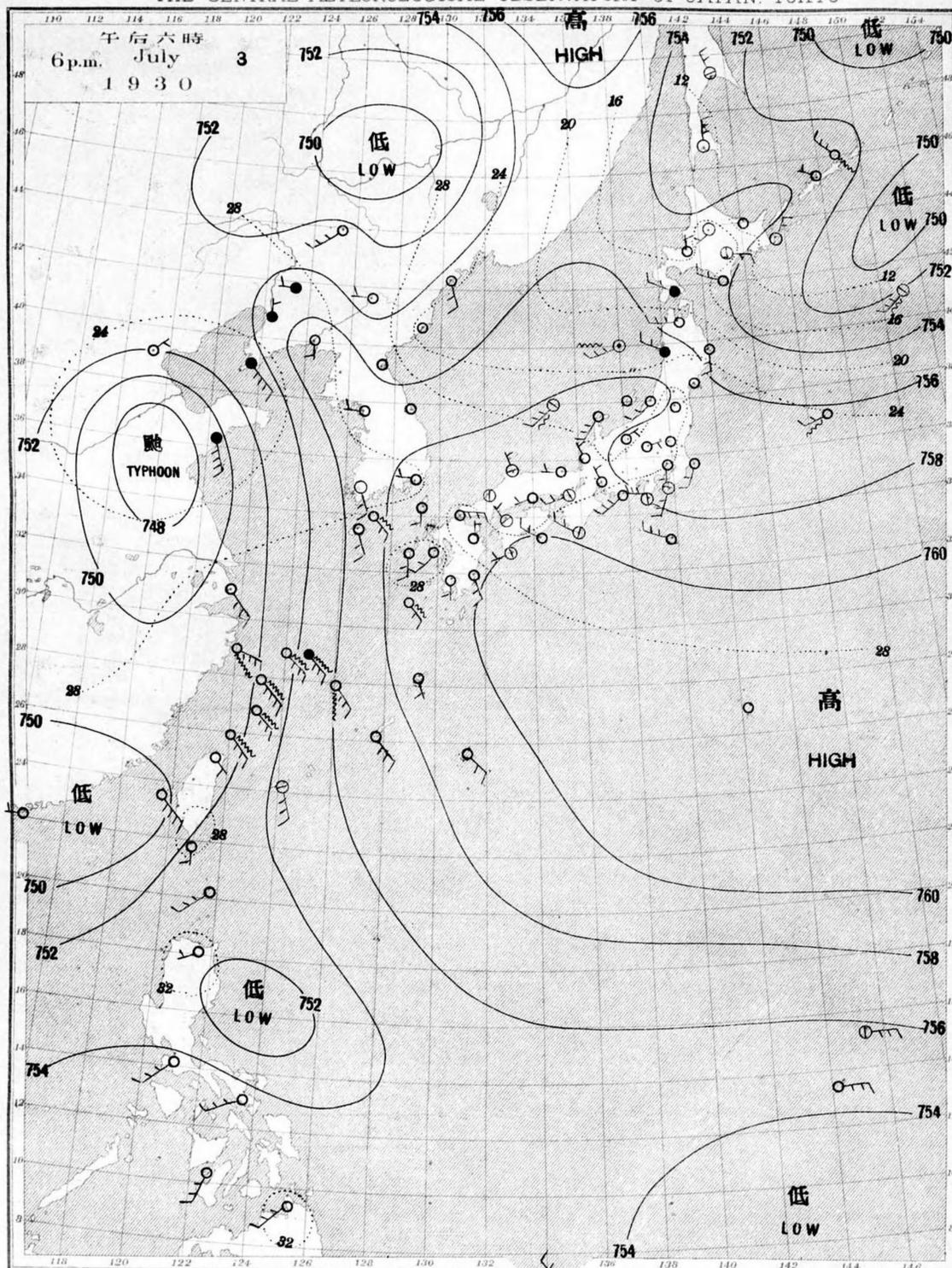
東京市神田區西小川町一丁目四番地 電話九段二六四四番
印刷販賣者 清華堂 山田忠義 (定價郵稅共壹拾五錢)

七月 壹 日 午前六時各地觀測表
OBSERVATIONS at 6a.m. (135° M.S.T.) July 1 1930

STATIONS										STATIONS																																																																																									
Air Press.	Air Temp.	Wind	Clouds	Weather	Precip.	Air Press.	Air Temp.	Wind	Clouds	Weather	Precip.	Air Press.	Air Temp.	Wind	Clouds	Weather	Precip.																																																																																		
mm. 700+	°C	Dir. Vel. m/s	Amt. Form		(1)	mm. 700+	°C	Dir. Vel. m/s	Amt. Form		(1)	mm. 700+	°C	Dir. Vel. m/s	Amt. Form		(1)																																																																																		
Palau 57.1	23.7	WNW 3	10 SC	r	105	Yamagata 60.4	18.7	NNE 2	10 N	r	3	Palau 57.1	23.7	WNW 3	10 SC	r	105																																																																																		
Kōsūn 50.5	25.0	NE 3	10 N	c	4	Akita 59.5	19.4	-	1 10 N	r	1	Kōsūn 50.5	25.0	NE 3	10 N	c	4																																																																																		
Taitō 51.2	24.5	NW 2	10 N	r	18	Mito 59.6	21.2	-	1 10 SC	c	-	Taitō 51.2	24.5	NW 2	10 N	r	18																																																																																		
Tajinan 50.6	26.0	-	1 3 SK	bc	-	Onahama 60.0	21.0	-	1 10 S	c	-	Tajinan 50.6	26.0	-	1 3 SK	bc	-																																																																																		
Hōko 50.6	26.3	-	1 9 N	c	-	Isinomaki 60.1	19.3	N	2 10 N	r	2	Hōko 50.6	26.3	-	1 9 N	c	-																																																																																		
Taihoku 51.8	27.4	ESE 4	10 SK	c	-	Midusawa 59.9	18.6	S	4 10 N	r	-	Taihoku 51.8	27.4	ESE 4	10 SK	c	-																																																																																		
Isigakizima 52.5	25.0	ESE 9	10 SC	c	12	Morioka 59.7	17.9	-	1 10 N	r	-	Isigakizima 52.5	25.0	ESE 9	10 SC	c	12																																																																																		
Naha 56.2	27.5	ESE 7	7 SK	bc	3	Miyako 59.3	17.0	S	2 10 SC	c	-	Naha 56.2	27.5	ESE 7	7 SK	bc	3																																																																																		
Naze 58.3	27.5	SE 4	9 K	c	2	Aomori 58.5	18.5	-	0 10 SC	c	-	Naze 58.3	27.5	SE 4	9 K	c	2																																																																																		
Kagosima 59.6	22.7	-	1 8 SK	c	-	Hakodate 58.2	17.9	-	1 10 SC	c	-	Kagosima 59.6	22.7	-	1 8 SK	c	-																																																																																		
Miyazaki 59.8	23.5	-	0 0 KN	b	-	Suttu 56.2	19.0	S	5 10 SC	c	-	Miyazaki 59.8	23.5	-	0 0 KN	b	-																																																																																		
Kumamoto 59.8	22.8	-	1 0 CK	f	-	Sapporo 57.1	16.2	SE	3 10 SC	c	-	Kumamoto 59.8	22.8	-	1 0 CK	f	-																																																																																		
Asizuri 60.2	25.5	WSW 5	4 KN	bc	-	Haboro 57.3	18.4	SSE	4 10 S	c	-	Asizuri 60.2	25.5	WSW 5	4 KN	bc	-																																																																																		
Kōti 60.9	22.8	-	1 4 KC	bc	-	Asahigawa 57.2	15.9	-	0 10 SC	c	-	Kōti 60.9	22.8	-	1 4 KC	bc	-																																																																																		
Muroto 60.7	23.1	W 3	10 K	c	-	Urakawa 58.9	15.2	NW	2 10 S	f	-	Muroto 60.7	23.1	W 3	10 K	c	-																																																																																		
Tokusima 60.4	22.9	-	1 10 SK	c	-	Obihiro 57.8	16.0	-	1 10 CS	c	-	Tokusima 60.4	22.9	-	1 10 SK	c	-																																																																																		
Wakayama 59.4	24.3	-	1 9 SK	c	6	Abasiri 56.7	17.7	-	0 9 SK	c	-	Wakayama 59.4	24.3	-	1 9 SK	c	6																																																																																		
Siomisaki 60.5	24.6	W 3	2 K	b	-	Kusiro 58.0	12.8	-	1 10 S	c	-	Siomisaki 60.5	24.6	W 3	2 K	b	-																																																																																		
Ooita 60.0	22.4	-	0 1 K	b	-	Nemuro 57.5	12.4	-	0 10 CS	c	-	Ooita 60.0	22.4	-	0 1 K	b	-																																																																																		
Matuyama 60.0	22.4	-	0 4 SK	bc	-	Syana 57.8	12.3	W	2 1 SK	b	-	Matuyama 60.0	22.4	-	0 4 SK	bc	-																																																																																		
Tadotu 59.9	22.6	N 3	10 S	f	-	Ootomari 56.4	12.3	-	1 10 S	f	-	Tadotu 59.9	22.6	N 3	10 S	f	-																																																																																		
Hirosima 60.1	23.1	-	0 10 S	c	-	Sikka 57.0	12.3	SSW	3 10 SK	c	18	Hirosima 60.1	23.1	-	0 10 S	c	-																																																																																		
Okayama 60.0	22.8	-	1 10 S	c	58	Husan 57.7	23.9	SSE	3 10 S	c	1	Okayama 60.0	22.8	-	1 10 S	c	58																																																																																		
Kōbe 60.1	23.6	-	1 9 K	c	14	Saisyūtō 57.4	24.1	S	2 3 CS	bc	-	Kōbe 60.1	23.6	-	1 9 K	c	14																																																																																		
Oosaka 60.2	24.0	-	1 0 -	b	12	Moppo 57.5	23.4	SSW	4 10 N	r	4	Oosaka 60.2	24.0	-	1 0 -	b	12																																																																																		
Kyōto 60.2	21.7	-	1 1 SK	b	5	Urakawa 58.9	15.2	NW	2 10 S	f	39	Kyōto 60.2	21.7	-	1 1 SK	b	5																																																																																		
Yagi 60.0	22.6	-	1 0 -	b	13	Zinsen 58.6	19.4	SW	2 10 S	f	28	Yagi 60.0	22.6	-	1 0 -	b	13																																																																																		
Tomie 58.9	25.3	SSW 4	9 S	c	-	Kōryō 56.2	19.4	-	1 10 N	r	2	Tomie 58.9	25.3	SSW 4	9 S	c	-																																																																																		
Nagasaki 59.6	24.9	S 4	6 SK	bc	4	Gensan 55.4	20.4	-	1 10 SC	c	-	Nagasaki 59.6	24.9	S 4	6 SK	bc	4																																																																																		
Saga 59.9	24.6	-	0 10 SK	c	-	Zyōsin 55.4	18.3	-	1 10 KC	c	-	Saga 59.9	24.6	-	0 10 SK	c	-																																																																																		
Hukuoka 59.1	24.2	SSE 3	10 SK	r	-	Yūki 55.3	16.9	ESE	3 8 SK	c	-	Hukuoka 59.1	24.2	SSE 3	10 SK	r	-																																																																																		
Ithara 58.6	26.0	SSW 4	10 S	c	-	Tyūkōtin 56.1	16.7	-	1 6 KC	bc	-	Ithara 58.6	26.0	SSW 4	10 S	c	-																																																																																		
Simonoseki 59.4	23.2	E 4	1 SK	b	13	Ryūganpo 56.5	19.4	-	0 9 SK	c	-	Simonoseki 59.4	23.2	E 4	1 SK	b	13																																																																																		
Hamada 59.4	21.4	ENE 2	1 C	b	1	Dairen 57.3	18.5	SSE	2 1 SK	b	-	Hamada 59.4	21.4	ENE 2	1 C	b	1																																																																																		
Sakai 59.1	22.8	-	0 9 CK	c	1	Yinkow 56.8	18.6	-	0 0 -	b	-	Sakai 59.1	22.8	-	0 9 CK	c	1																																																																																		
Miyadu 59.3	25.0	SSW 4	0 -	b	-	Mukden 56.4	19.2	SSW	3 0 -	b	-	Miyadu 59.3	25.0	SSW 4	0 -	b	-																																																																																		
Tu 60.1	22.7	-	1 1 SK	b	1	Changehun 54.8	19.7	SW	2 10 KC	c	13	Tu 60.1	22.7	-	1 1 SK	b	1																																																																																		
Gihu 60.6	23.0	-	0 10 SK	c	-	Tientsin 56.1	20.1	-	1 0 -	b	2	Gihu 60.6	23.0	-	0 10 SK	c	-																																																																																		
Nagoya 60.6	22.0	-	0 10 SK	c	-	Tsingtau 56.3	19.0	NW	2 10 SK	c	5	Nagoya 60.6	22.0	-	0 10 SK	c	-																																																																																		
Hamamatu 60.1	23.3	-	0 10 SK	c	-	Shanghai 55.2	25.7	SE	3 6 SK	bc	-	Hamamatu 60.1	23.3	-	0 10 SK	c	-																																																																																		
Nagaturo 60.3	23.4	WSW 4	10 S	e	-	Ooagarizima 58.3	-	ESE 6	1 K	b	0-10	Nagaturo 60.3	23.4	WSW 4	10 S	e	-																																																																																		
Numadu 59.7	23.8	WSW 3	10 N	r	-	Saipan 57.0	35.1	E	3 10 SK	c	2	Numadu 59.7	23.8	WSW 3	10 N	r	-																																																																																		
Yokohama 59.8	21.9	-	1 10 S	e	-	Ponape 56.1	24.7	-	0 10 N	r	-	Yokohama 59.8	21.9	-	1 10 S	e	-																																																																																		
Tōkyō 59.8	22.5	-	0 10 SC	e	-	<table border="1"> <thead> <tr> <th>船名</th> <th>東經</th> <th>北緯</th> <th>氣壓</th> <th>風向</th> <th>風力</th> <th>天氣</th> </tr> <tr> <th>SHIP</th> <th>E Long.</th> <th>N Lat.</th> <th>Air Press. 700+</th> <th>Wind (3)</th> <th>Force</th> <th>Weather.</th> </tr> </thead> <tbody> <tr> <td>Utida Taiei m.</td> <td>123</td> <td>36</td> <td>57.4</td> <td>E</td> <td>3</td> <td>c</td> </tr> <tr> <td>5thUn'yō m.</td> <td>125</td> <td>37</td> <td>52.8</td> <td>SE</td> <td>1</td> <td>c</td> </tr> <tr> <td>OozekiKirin m.</td> <td>124</td> <td>31</td> <td>57.2</td> <td>S</td> <td>3</td> <td>c</td> </tr> <tr> <td>Momoha m.</td> <td>126</td> <td>28</td> <td>58.4</td> <td>SE</td> <td>6</td> <td>c</td> </tr> <tr> <td>Hanasaki m.</td> <td>144</td> <td>42</td> <td>55.4</td> <td>W</td> <td>2</td> <td>c</td> </tr> <tr> <td>12thSapporo m.</td> <td>143</td> <td>48</td> <td>55.1</td> <td>NNE</td> <td>1</td> <td>c</td> </tr> <tr> <td>TaiyōTaizin m.</td> <td>151</td> <td>39</td> <td>60.2</td> <td>W</td> <td>2</td> <td>bc</td> </tr> <tr> <td>KinkaiKeizan m.</td> <td>126</td> <td>34</td> <td>56.1</td> <td>SSW</td> <td>2</td> <td>f</td> </tr> <tr> <td>Siragi m.</td> <td>129</td> <td>35</td> <td>56.9</td> <td>SW</td> <td>3</td> <td>bc</td> </tr> <tr> <td>Tone m.</td> <td>142</td> <td>39</td> <td>58.9</td> <td>WSW</td> <td>1</td> <td>c</td> </tr> </tbody> </table>										船名	東經	北緯	氣壓	風向	風力	天氣	SHIP	E Long.	N Lat.	Air Press. 700+	Wind (3)	Force	Weather.	Utida Taiei m.	123	36	57.4	E	3	c	5thUn'yō m.	125	37	52.8	SE	1	c	OozekiKirin m.	124	31	57.2	S	3	c	Momoha m.	126	28	58.4	SE	6	c	Hanasaki m.	144	42	55.4	W	2	c	12thSapporo m.	143	48	55.1	NNE	1	c	TaiyōTaizin m.	151	39	60.2	W	2	bc	KinkaiKeizan m.	126	34	56.1	SSW	2	f	Siragi m.	129	35	56.9	SW	3	bc	Tone m.	142	39	58.9	WSW	1	c
船名	東經	北緯	氣壓	風向	風力	天氣																																																																																													
SHIP	E Long.	N Lat.	Air Press. 700+	Wind (3)	Force	Weather.																																																																																													
Utida Taiei m.	123	36	57.4	E	3	c																																																																																													
5thUn'yō m.	125	37	52.8	SE	1	c																																																																																													
OozekiKirin m.	124	31	57.2	S	3	c																																																																																													
Momoha m.	126	28	58.4	SE	6	c																																																																																													
Hanasaki m.	144	42	55.4	W	2	c																																																																																													
12thSapporo m.	143	48	55.1	NNE	1	c																																																																																													
TaiyōTaizin m.	151	39	60.2	W	2	bc																																																																																													
KinkaiKeizan m.	126	34	56.1	SSW	2	f																																																																																													
Siragi m.	129	35	56.9	SW	3	bc																																																																																													
Tone m.	142	39	58.9	WSW	1	c																																																																																													
Kumagaya 59.8	21.8	-	1 10 S	e	-	<table border="1"> <thead> <tr> <th>觀測所</th> <th>時刻</th> <th>氣壓</th> <th>風向</th> <th>風力</th> <th>氣溫</th> <th>天氣</th> </tr> <tr> <th>STATIONS</th> <th>Time</th> <th>Air Press. 700+</th> <th>Wind (3)</th> <th>Force</th> <th>Air Temp.</th> <th>Weather.</th> </tr> </thead> <tbody> <tr> <td>Hongkong</td> <td>11</td> <td>50.9</td> <td>NNE</td> <td>4</td> <td>28</td> <td>rain</td> </tr> <tr> <td>Manila</td> <td>7</td> <td>53.0</td> <td>SW</td> <td>4</td> <td>25</td> <td>rain</td> </tr> <tr> <td>Appari</td> <td>7</td> <td>49.1</td> <td>SSE</td> <td>2</td> <td>24</td> <td>overcast</td> </tr> <tr> <td>Legaspi</td> <td>7</td> <td>53.3</td> <td>SW</td> <td>2</td> <td>25</td> <td>overcast</td> </tr> <tr> <td>Iloilo</td> <td>7</td> <td>54.2</td> <td>SSW</td> <td>4</td> <td>27</td> <td>overcast</td> </tr> <tr> <td>Surigao</td> <td>7</td> <td>55.1</td> <td>-</td> <td>0</td> <td>25</td> <td>overcast</td> </tr> <tr> <td>Yap</td> <td>7</td> <td>56.3</td> <td>WNW</td> <td>1</td> <td>-</td> <td>rain</td> </tr> <tr> <td>Guam</td> <td>7</td> <td>55.1</td> <td>E</td> <td>2</td> <td>-</td> <td>rain</td> </tr> <tr> <td>Dagupan</td> <td>7</td> <td>50.0</td> <td>SE</td> <td>2</td> <td>25</td> <td>rain</td> </tr> </tbody> </table>										觀測所	時刻	氣壓	風向	風力	氣溫	天氣	STATIONS	Time	Air Press. 700+	Wind (3)	Force	Air Temp.	Weather.	Hongkong	11	50.9	NNE	4	28	rain	Manila	7	53.0	SW	4	25	rain	Appari	7	49.1	SSE	2	24	overcast	Legaspi	7	53.3	SW	2	25	overcast	Iloilo	7	54.2	SSW	4	27	overcast	Surigao	7	55.1	-	0	25	overcast	Yap	7	56.3	WNW	1	-	rain	Guam	7	55.1	E	2	-	rain	Dagupan	7	50.0	SE	2	25	rain							
觀測所	時刻	氣壓	風向	風力	氣溫	天氣																																																																																													
STATIONS	Time	Air Press. 700+	Wind (3)	Force	Air Temp.	Weather.																																																																																													
Hongkong	11	50.9	NNE	4	28	rain																																																																																													
Manila	7	53.0	SW	4	25	rain																																																																																													
Appari	7	49.1	SSE	2	24	overcast																																																																																													
Legaspi	7	53.3	SW	2	25	overcast																																																																																													
Iloilo	7	54.2	SSW	4	27	overcast																																																																																													
Surigao	7	55.1	-	0	25	overcast																																																																																													
Yap	7	56.3	WNW	1	-	rain																																																																																													
Guam	7	55.1	E	2	-	rain																																																																																													
Dagupan	7	50.0	SE	2	25	rain																																																																																													
Miyako 59.3	17.0	S 2	10 SC	c	-	<table border="1"> <thead> <tr> <th>觀測所</th> <th>時刻</th> <th>氣壓</th> <th>風向</th> <th>風力</th> <th>氣溫</th> <th>天氣</th> </tr> <tr> <th>STATIONS</th> <th>Time</th> <th>Air Press. 700+</th> <th>Wind (3)</th> <th>Force</th> <th>Air Temp.</th> <th>Weather.</th> </tr> </thead> <tbody> <tr> <td>Hongkong</td> <td>11</td> <td>50.9</td> <td>NNE</td> <td>4</td> <td>28</td> <td>rain</td> </tr> <tr> <td>Manila</td> <td>7</td> <td>53.0</td> <td>SW</td> <td>4</td> <td>25</td> <td>rain</td> </tr> <tr> <td>Appari</td> <td>7</td> <td>49.1</td> <td>SSE</td> <td>2</td> <td>24</td> <td>overcast</td> </tr> <tr> <td>Legaspi</td> <td>7</td> <td>53.3</td> <td>SW</td> <td>2</td> <td>25</td> <td>overcast</td> </tr> <tr> <td>Iloilo</td> <td>7</td> <td>54.2</td> <td>SSW</td> <td>4</td> <td>27</td> <td>overcast</td> </tr> <tr> <td>Surigao</td> <td>7</td> <td>55.1</td> <td>-</td> <td>0</td> <td>25</td> <td>overcast</td> </tr> <tr> <td>Yap</td> <td>7</td> <td>56.3</td> <td>WNW</td> <td>1</td> <td>-</td> <td>rain</td> </tr> <tr> <td>Guam</td> <td>7</td> <td>55.1</td> <td>E</td> <td>2</td> <td>-</td> <td>rain</td> </tr> <tr> <td>Dagupan</td> <td>7</td> <td>50.0</td> <td>SE</td> <td>2</td> <td>25</td> <td>rain</td> </tr> </tbody> </table>										觀測所	時刻	氣壓	風向	風力	氣溫	天氣	STATIONS	Time	Air Press. 700+	Wind (3)	Force	Air Temp.	Weather.	Hongkong	11	50.9	NNE	4	28	rain	Manila	7	53.0	SW	4	25	rain	Appari	7	49.1	SSE	2	24	overcast	Legaspi	7	53.3	SW	2	25	overcast	Iloilo	7	54.2	SSW	4	27	overcast	Surigao	7	55.1	-	0	25	overcast	Yap	7	56.3	WNW	1	-	rain	Guam	7	55.1	E	2	-	rain	Dagupan	7	50.0	SE	2	25	rain							
觀測所	時刻	氣壓	風向	風力	氣溫	天氣																																																																																													
STATIONS	Time	Air Press. 700+	Wind (3)	Force	Air Temp.	Weather.																																																																																													
Hongkong	11	50.9	NNE	4	28	rain																																																																																													
Manila	7	53.0	SW	4	25	rain																																																																																													
Appari	7	49.1	SSE	2	24	overcast																																																																																													
Legaspi	7	53.3	SW	2	25	overcast																																																																																													
Iloilo	7	54.2	SSW	4	27	overcast																																																																																													
Surigao	7	55.1	-	0	25	overcast																																																																																													
Yap	7	56.3	WNW	1	-	rain																																																																																													
Guam	7	55.1	E	2	-	rain																																																																																													
Dagupan	7	50.0	SE	2	25	rain																																																																																													
Obihiro 57.8	16.0	-	1 10 CS	c	-	<table border="1"> <thead> <tr> <th>觀測所</th> <th>時刻</th> <th>氣壓</th> <th>風向</th> <th>風力</th> <th>氣溫</th> <th>天氣</th> </tr> <tr> <th>STATIONS</th> <th>Time</th> <th>Air Press. 700+</th> <th>Wind (3)</th> <th>Force</th> <th>Air Temp.</th> <th>Weather.</th> </tr> </thead> <tbody> <tr> <td>Hongkong</td> <td>11</td> <td>50.9</td> <td>NNE</td> <td>4</td> <td>28</td> <td>rain</td> </tr> <tr> <td>Manila</td> <td>7</td> <td>53.0</td> <td>SW</td> <td>4</td> <td>25</td> <td>rain</td> </tr> <tr> <td>Appari</td> <td>7</td> <td>49.1</td> <td>SSE</td> <td>2</td> <td>24</td> <td>overcast</td> </tr> <tr> <td>Legaspi</td> <td>7</td> <td>53.3</td> <td>SW</td> <td>2</td> <td>25</td> <td>overcast</td> </tr> <tr> <td>Iloilo</td> <td>7</td> <td>54.2</td> <td>SSW</td> <td>4</td> <td>27</td> <td>overcast</td> </tr> <tr> <td>Surigao</td> <td>7</td> <td>55.1</td> <td>-</td> <td>0</td> <td>25</td> <td>overcast</td> </tr> <tr> <td>Yap</td> <td>7</td> <td>56.3</td> <td>WNW</td> <td>1</td> <td>-</td> <td>rain</td> </tr> <tr> <td>Guam</td> <td>7</td> <td>55.1</td> <td>E</td> <td>2</td> <td>-</td> <td>rain</td> </tr> <tr> <td>Dagupan</td> <td>7</td> <td>50.0</td> <td>SE</td> <td>2</td> <td>25</td> <td>rain</td> </tr> </tbody> </table>										觀測所	時刻	氣壓	風向	風力	氣溫	天氣	STATIONS	Time	Air Press. 700+	Wind (3)	Force	Air Temp.	Weather.	Hongkong	11	50.9	NNE	4	28	rain	Manila	7	53.0	SW	4	25	rain	Appari	7	49.1	SSE	2	24	overcast	Legaspi	7	53.3	SW	2	25	overcast	Iloilo	7	54.2	SSW	4	27	overcast	Surigao	7	55.1	-	0	25	overcast	Yap	7	56.3	WNW	1	-	rain	Guam	7	55.1	E	2	-	rain	Dagupan	7	50.0	SE	2	25	rain							
觀測所	時刻	氣壓	風向	風力	氣溫	天氣																																																																																													
STATIONS	Time	Air Press. 700+	Wind (3)	Force	Air Temp.	Weather.																																																																																													
Hongkong	11	50.9	NNE	4	28	rain																																																																																													
Manila	7	53.0	SW	4	25	rain																																																																																													
Appari	7	49.1	SSE	2	24	overcast																																																																																													
Legaspi	7	53.3	SW	2	25	overcast																																																																																													
Iloilo	7	54.2	SSW	4	27	overcast																																																																																													
Surigao	7	55.1	-	0	25	overcast																																																																																													
Yap	7	56.3	WNW	1	-	rain																																																																																													
Guam	7	55.1	E	2	-	rain																																																																																													
Dagupan	7	50.0	SE	2	25	rain																																																																																													
Nemuro 57.5	12.4	-	0 10 CS	c	-	<table border="1"> <thead> <tr> <th>觀測所</th> <th>時刻</th> <th>氣壓</th> <th>風向</th> <th>風力</th> <th>氣溫</th> <th>天氣</th> </tr> <tr> <th>STATIONS</th> <th>Time</th> <th>Air Press. 700+</th> <th>Wind (3)</th> <th>Force</th> <th>Air Temp.</th> <th>Weather.</th> </tr> </thead> <tbody> <tr> <td>Hongkong</td> <td>11</td> <td>50.9</td> <td>NNE</td> <td>4</td> <td>28</td> <td>rain</td> </tr> <tr> <td>Manila</td> <td>7</td> <td>53.0</td> <td>SW</td> <td>4</td> <td>25</td> <td>rain</td> </tr> <tr> <td>Appari</td> <td>7</td> <td>49.1</td> <td>SSE</td> <td>2</td> <td>24</td> <td>overcast</td> </tr> <tr> <td>Legaspi</td> <td>7</td> <td>53.3</td> <td>SW</td> <td>2</td> <td>25</td> <td>overcast</td> </tr> <tr> <td>Iloilo</td> <td>7</td> <td>54.2</td> <td>SSW</td> <td>4</td> <td>27</td> <td>overcast</td> </tr> <tr> <td>Surigao</td> <td>7</td> <td>55.1</td> <td>-</td> <td>0</td> <td>25</td> <td>overcast</td> </tr> <tr> <td>Yap</td> <td>7</td> <td>56.3</td> <td>WNW</td> <td>1</td> <td>-</td> <td>rain</td> </tr> <tr> <td>Guam</td> <td>7</td> <td>55.1</td> <td>E</td> <td>2</td> <td>-</td> <td>rain</td> </tr> <tr> <td>Dagupan</td> <td>7</td> <td>50.0</td> <td>SE</td> <td>2</td> <td>25</td> <td>rain</td> </tr> </tbody> </table>										觀測所	時刻	氣壓	風向	風力	氣溫	天氣	STATIONS	Time	Air Press. 700+	Wind (3)	Force	Air Temp.	Weather.	Hongkong	11	50.9	NNE	4	28	rain	Manila	7	53.0	SW	4	25	rain	Appari	7	49.1	SSE	2	24	overcast	Legaspi	7	53.3	SW	2	25	overcast	Iloilo	7	54.2	SSW	4	27	overcast	Surigao	7	55.1	-	0	25	overcast	Yap	7	56.3	WNW	1	-	rain	Guam	7	55.1	E	2	-	rain	Dagupan	7	50.0	SE	2	25	rain							
觀測所	時刻	氣壓	風向	風力	氣溫	天氣																																																																																													
STATIONS	Time	Air Press. 700+	Wind (3)	Force	Air Temp.	Weather.																																																																																													
Hongkong	11	50.9	NNE	4	28	rain																																																																																													
Manila	7	53.0	SW	4	25	rain																																																																																													
Appari	7	49.1	SSE	2	24	overcast																																																																																													
Legaspi	7	53.3	SW	2	25	overcast																																																																																													
Iloilo	7	54.2	SSW	4	27	overcast																																																																																													
Surigao	7	55.1	-	0	25	overcast																																																																																													
Yap	7	56.3	WNW	1	-	rain																																																																																													
Guam	7	55.1	E	2	-	rain																																																																																													
Dagupan	7	50.0	SE	2	25	rain																																																																																													
Syana 57.8	12.3	W 2	1 SK	b	-	<table border="1"> <thead> <tr> <th>觀測所</th> <th>時刻</th> <th>氣壓</th> <th>風向</th> <th>風力</th> <th>氣溫</th> <th>天氣</th> </tr> <tr> <th>STATIONS</th> <th>Time</th> <th>Air Press. 700+</th> <th>Wind (3)</th> <th>Force</th> <th>Air Temp.</th> <th>Weather.</th> </tr> </thead> <tbody> <tr> <td>Hongkong</td> <td>11</td> <td>50.9</td> <td>NNE</td> <td>4</td> <td>28</td> <td>rain</td> </tr> <tr> <td>Manila</td> <td>7</td> <td>53.0</td> <td>SW</td> <td>4</td> <td>25</td> <td>rain</td> </tr> <tr> <td>Appari</td> <td>7</td> <td>49.1</td> <td>SSE</td> <td>2</td> <td>24</td> <td>overcast</td> </tr> <tr> <td>Legaspi</td> <td>7</td> <td>53.3</td> <td>SW</td> <td>2</td> <td>25</td> <td>overcast</td> </tr> <tr> <td>Iloilo</td> <td>7</td> <td>54.2</td> <td>SSW</td> <td>4</td> <td>27</td> <td>overcast</td> </tr> <tr> <td>Surigao</td> <td>7</td> <td>55.1</td> <td>-</td> <td>0</td> <td>25</td> <td>overcast</td> </tr> <tr> <td>Yap</td> <td>7</td> <td>56.3</td> <td>WNW</td> <td>1</td> <td>-</td> <td>rain</td> </tr> <tr> <td>Guam</td> <td>7</td> <td>55.1</td> <td>E</td> <td>2</td> <td>-</td> <td>rain</td> </tr> <tr> <td>Dagupan</td> <td>7</td> <td>50.0</td> <td>SE</td> <td>2</td> <td>25</td> <td>rain</td> </tr> </tbody> </table>										觀測所	時刻	氣壓	風向	風力	氣溫	天氣	STATIONS	Time	Air Press. 700+	Wind (3)	Force	Air Temp.	Weather.	Hongkong	11	50.9	NNE	4	28	rain	Manila	7	53.0	SW	4	25	rain	Appari	7	49.1	SSE	2	24	overcast	Legaspi	7	53.3	SW	2	25	overcast	Iloilo	7	54.2	SSW	4	27	overcast	Surigao	7	55.1	-	0	25	overcast	Yap	7	56.3	WNW	1	-	rain	Guam	7	55.1	E	2	-	rain	Dagupan	7	50.0	SE	2	25	rain							
觀測所	時刻	氣壓	風向	風力	氣溫	天氣																																																																																													
STATIONS	Time	Air Press. 700+	Wind (3)	Force	Air Temp.	Weather.																																																																																													
Hongkong	11	50.9	NNE	4	28	rain																																																																																													
Manila	7	53.0	SW	4	25	rain																																																																																													
Appari	7	49.1	SSE	2	24	overcast																																																																																													
Legaspi	7	53.3	SW	2	25	overcast																																																																																													
Iloilo	7	54.2	SSW	4	27	overcast																																																																																													
Surigao	7	55.1	-	0	25	overcast																																																																																													
Yap	7	56.3	WNW	1	-	rain																																																																																													
Guam	7	55.1	E	2	-	rain																																																																																													
Dagupan	7	50.0	SE	2	25	rain																																																																																													

天氣圖
WEATHER CHART

THE CENTRAL METEOROLOGICAL OBSERVATORY OF JAPAN, TOKYO



等壓線 Isobaric line	○ 快晴 Clear	⊙ 雪 Snow	軟風 Light Wind 2-4 m.p.s.	烈風 Strong Gale 15-20 m.p.s.	颶風 Hurricane 29-35 m.p.s.
等溫線 Isothermal line	⊖ 晴 Fair	⊙ 霧 Fog	和風 Moderate Wind 4-6	疾風 Strong Wind 6-10	20-25
不連續線 Line of Discontinuity	● 曇 Cloudy	⊖ 雷雨 Thunder-storm	強風 Gale 10-15	25-29	40 <
波ノ模様 Sea Disturbance	● 雨 Rain	⊖ 濃煙霧 Thick fog			

波ノ模様 Sea Disturbance; 無記號ノ海面平滑 No symbol means dead calm; 海面穏カ Smooth; 波少アリ Slight; 波可アリ Moderate; 浪稍高 Rough; 浪甚高 Very high; 怒濤 Phenomenal; 方向ハウネリ又ハ浪ノ来ル方向 Direction shows in which swell or roller comes.

明治廿七年三月七日第三種郵便物認可
昭和五年七月四日發行

東京市神田區區竹平町東番地
發行人發行所

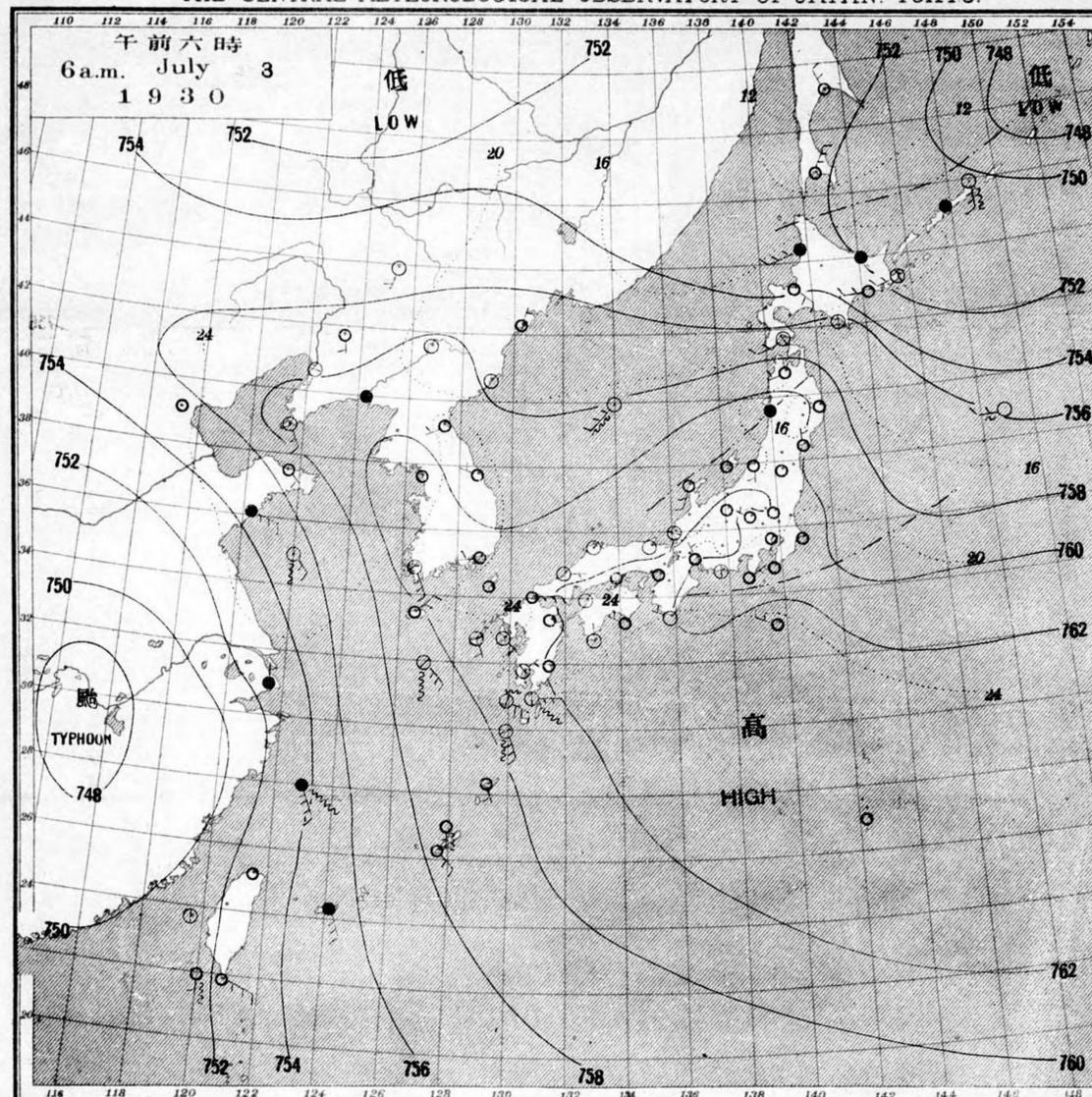
中央氣象臺

東京市神田區西小川町一丁目四番地 電話九段一八四四番
印刷販賣者清華堂 山田忠義 (定價郵稅共壹枚金五錢)

天氣圖

WEATHER CHART

THE CENTRAL METEOROLOGICAL OBSERVATORY OF JAPAN, TOKYO



天氣豫報		WEATHER FORECASTS	
第一區 南乃至東, 風 晴	全 全	I S-E fair	
第二區 南乃至西, 風 全	全 全	II S-W fair	
第三區 全 全	全 全	III S-W fair	
第四區 全 全	全 全	IV S-W fair	
第五區 全 全	全 全	V S-W fair	
第六區 全 全	全 全	VI S-W fair	
第七區 全 全	全 全	VII S-W fair	
第八區 全 天氣良好	全 全	VIII S-W improving	
第九區 全 全	全 全	IX S-W improving	

東京各區域圖

天氣概況		東京豫報 TOKYO	
今朝ハ本州中部、山嶽地方ニハ可ク濃霧アリマシタカ、天氣ハ大体ハ良イ方ガ、只秋田地方、北海道北部ナドニ少雨カアリマシク、高氣壓ハセチニ於テハ、大島、小笠原島、海上ヲ掩ヒ、氣壓、形ハ梅雨明ケテ、天氣模様ハ、マカ、明ケ切レナイ所カアリマス。低氣壓ハ、北千島、附近ニセ、四ハ程程度、モ、カ、アラシク、マカ、颶風ハ、支那大陸ニ入リ、多分揚子江、中流地迄進シ、マカ、上海、青島ハ雨ニナラズ、屋リマス。溫度ハ九州、北海道、トカ子年ヨリニ度、高温ナ、他ハ平年並ニテス。		今晚ハ南寄リ、風 晴、トリ、曇、ツリ、明日ハ南寄リ、風 天氣良シ	

七月 貳 日 午前六時各地觀測表
OBSERVATIONS at 6am. (135° M.S.T.) July 2 1930

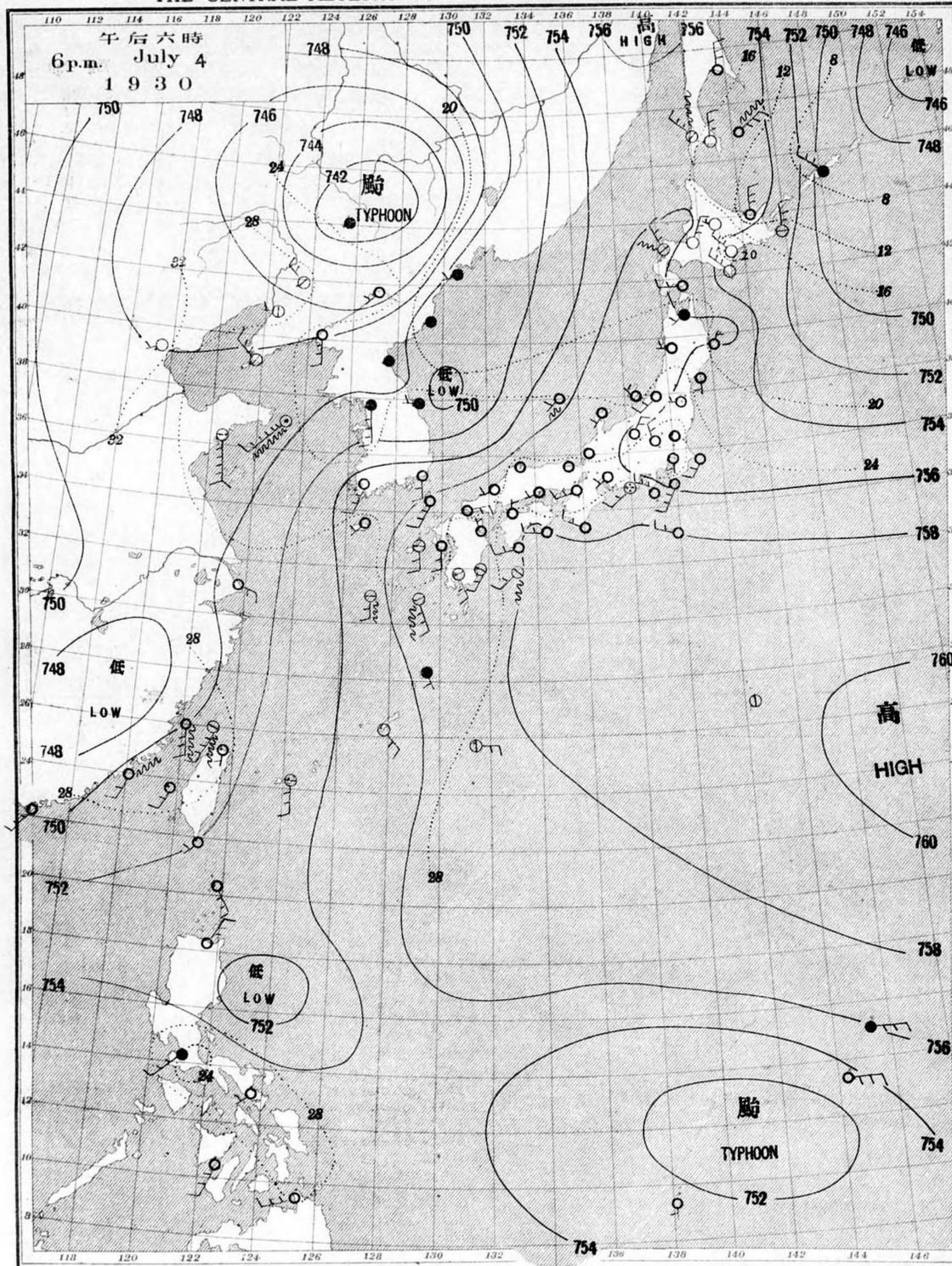
七月 壹 日 午後六時各地觀測表
OBSERVATIONS at 6p.m. (135° M.S.T.) July 1 1930

測候所	氣壓							氣溫							風向							風速							雲量							天候							雨量						
	STATIONS	Air Press. mm. 700+	Air Temp. °C	Wind Direc.	Vel. m/s	Clouds Amt.	Form	Weather	Precip. mm. (1)	STATIONS	Air Press. mm. 700+	Air Temp. °C	Wind Direc.	Vel. m/s	Clouds Amt.	Form	Weather	Precip. mm. (1)	STATIONS	Air Press. mm. 700+	Air Temp. °C	Wind Direc.	Vel. m/s	Clouds Amt.	Form	Weather	Precip. mm. (1)	STATIONS	Air Press. mm. 700+	Air Temp. °C	Wind Direc.	Vel. m/s	Clouds Amt.	Form	Weather	Precip. mm. (1)													
パラオ Palau	56.8	27.3	NW	4	10	SK	c	2	山形 Yamagata	57.1	24.5	S	6	10	N	c	1		山形 Yamagata	57.1	24.5	S	6	10	N	c	1																						
西春 Kōsuyun	48.9	25.2	SW	4	10	N	r	39	秋田 Akita	57.8	19.8	W	6	10	N	c	16		秋田 Akita	57.8	19.8	W	6	10	N	c	16																						
臺東 Taitō	50.4	24.4	SSE	2	10	N	r	87	水戸 Mito	59.0	22.7	-	1	10	S	f	-		水戸 Mito	59.0	22.7	-	1	10	S	f	-																						
臺南 Tainan	48.3	24.9	SE	5	10	N	r	2	太田 Onahama	58.7	21.7	-	1	10	CS	c	-		太田 Onahama	58.7	21.7	-	1	10	CS	c	-																						
臺中 Taihoku	48.2	26.5	-	1	10	N	c	10	石巻 Isinomaki	57.2	23.0	NNW	2	10	SK	c	-		石巻 Isinomaki	57.2	23.0	NNW	2	10	SK	c	-																						
石垣 Isigakizima	52.0	26.1	S	7	10	N	r	13	水津 Midusawa	57.1	22.8	W	5	10	S	c	18		水津 Midusawa	57.1	22.8	W	5	10	S	c	18																						
那覇 Naha	56.2	26.3	SE	9	10	SK	c	22	盛岡 Morioka	57.3	18.7	-	1	10	N	r	36		盛岡 Morioka	57.3	18.7	-	1	10	N	r	36																						
名瀬 Naze	58.7	27.4	SE	5	10	SK	c	-	高古 Miyako	57.9	15.8	-	1	10	S	c	20		高古 Miyako	57.9	15.8	-	1	10	S	c	20																						
鹿児島 Kagosima	61.6	24.0	-	1	10	KC	c	-	青森 Aomori	58.6	17.0	-	1	10	N	r	39		青森 Aomori	58.6	17.0	-	1	10	N	r	39																						
宮崎 Miyazaki	61.9	23.6	-	1	10	C	c	-	南部 Hakodate	58.5	17.6	NW	2	0	-	b	7		南部 Hakodate	58.5	17.6	NW	2	0	-	b	7																						
熊本 Kumamoto	61.9	22.6	-	1	6	CS	bc	-	鹿部 Suttu	58.6	18.8	-	1	10	SK	c	-		鹿部 Suttu	58.6	18.8	-	1	10	SK	c	-																						
足利 Asizuri	62.3	24.4	-	0	10	C	e	-	札幌 Sapporo	57.2	16.2	-	1	0	C	bc	-		札幌 Sapporo	57.2	16.2	-	1	0	C	bc	-																						
高知 Kōchi	62.6	23.1	-	1	9	KC	e	1	利根 Haboro	58.5	18.3	SW	6	10	SK	c	-		利根 Haboro	58.5	18.3	SW	6	10	SK	c	-																						
室戸 Muroto	62.3	23.4	W	4	10	N	c	-	旭川 Asahigawa	57.4	19.4	-	0	7	S	bc	-		旭川 Asahigawa	57.4	19.4	-	0	7	S	bc	-																						
徳島 Tokushima	62.6	23.8	NNW	2	10	S	e	-	浦河 Urakawa	58.1	15.3	-	0	10	S	f	6		浦河 Urakawa	58.1	15.3	-	0	10	S	f	6																						
和歌山 Wakayama	62.2	24.4	-	0	10	SK	c	-	帯廣 Obihiro	57.3	16.4	-	1	1	S	b	-		帯廣 Obihiro	57.3	16.4	-	1	1	S	b	-																						
潮崎 Siomisaki	62.2	24.5	W	3	10	SK	c	-	網走 Abasiri	56.2	18.1	-	1	6	SK	bc	-		網走 Abasiri	56.2	18.1	-	1	6	SK	bc	-																						
大分 Ooita	62.1	23.6	-	0	8	K	e	-	釧路 Kusiro	57.2	16.0	-	1	0	-	b	-		釧路 Kusiro	57.2	16.0	-	1	0	-	b	-																						
松山 Matuyama	62.0	23.9	-	0	10	CS	c	-	根室 Nemuro	56.9	14.2	-	0	2	SK	b	-		根室 Nemuro	56.9	14.2	-	0	2	SK	b	-																						
多度津 Tadotsu	61.9	24.2	-	0	10	CS	c	-	砂部 Syana	57.0	10.1	WNW	2	0	SK	b	-		砂部 Syana	57.0	10.1	WNW	2	0	SK	b	-																						
廣島 Hiroshima	61.9	24.0	-	0	10	SC	c	-	大館 Ootomari	54.4	13.5	S	7	10	N	r	1		大館 Ootomari	54.4	13.5	S	7	10	N	r	1																						
岡山 Okayama	62.0	22.3	-	1	10	KC	c	-	歌島 Sikka	53.2	10.0	-	4	10	N	r	3		歌島 Sikka	53.2	10.0	-	4	10	N	r	3																						
神戸 Kobe	62.1	24.4	-	1	10	S	e	-	釜山 Husan	61.2	23.5	-	0	10	SC	c	28		釜山 Husan	61.2	23.5	-	0	10	SC	c	28																						
大阪 Oosaka	62.0	24.6	W	2	10	SK	c	-	濟州島 Saisyūto	59.7	24.4	S	2	10	SK	c	12		濟州島 Saisyūto	59.7	24.4	S	2	10	SK	c	12																						
京都 Kyoto	61.9	24.6	-	0	10	SK	c	-	水浦 Moppo	60.5	23.1	ESE	2	10	KC	c	12		水浦 Moppo	60.5	23.1	ESE	2	10	KC	c	12																						
八木 Yagi	62.5	23.9	-	0	10	SK	c	8	仁川 Zinsen	60.9	21.5	-	1	10	S	c	-		仁川 Zinsen	60.9	21.5	-	1	10	S	c	-																						
富江 Tomie	61.5	24.7	ESE	2	10	S	c	-	江陵 Koryō	60.5	19.0	-	0	1	SK	b	8		江陵 Koryō	60.5	19.0	-	0	1	SK	b	8																						
釜津 Nagasaki	61.7	24.3	SSE	3	10	C	c	-	元山 Gensan	59.7	19.9	SW	3	0	-	b	5		元山 Gensan	59.7	19.9	SW	3	0	-	b	5																						
佐賀 Saga	61.8	24.8	-	0	1	SK	b	-	咸津 Zyōsin	59.4	17.9	-	1	0	-	b	-		咸津 Zyōsin	59.4	17.9	-	1	0	-	b	-																						
福岡 Fukuoka	61.6	22.4	-	0	10	CS	e	10	雄基 Yūki	58.6	16.5	-	1	0	-	b	1		雄基 Yūki	58.6	16.5	-	1	0	-	b	1																						
鹿島 Ituhara	61.6	23.0	-	1	10	SK	c	-	中津川 Tyūkōtin	60.3	15.6	-	0	9	S	c	10		中津川 Tyūkōtin	60.3	15.6	-	0	9	S	c	10																						
下関 Simonoseki	62.0	23.4	E	4	10	SK	c	-	龍宮 Ryūganpo	60.5	18.4	-	0	3	SC	bc	-		龍宮 Ryūganpo	60.5	18.4	-	0	3	SC	bc	-																						
濱田 Hamada	62.1	23.5	-	1	10	N	c	1	大連 Dairen	59.8	19.5	SSE	3	2	C	b	-		大連 Dairen	59.8	19.5	SSE	3	2	C	b	-																						
境 Sakai	62.0	23.7	-	0	10	N	r	-	營口 Yinkow	59.0	18.7	-	1	10	C	c	-		營口 Yinkow	59.0	18.7	-	1	10	C	c	-																						
宮津 Miyadu	61.3	22.9	-	1	10	SK	c	1	奉天 Mukden	58.4	18.6	S	2	10	S	c	-		奉天 Mukden	58.4	18.6	S	2	10	S	c	-																						
津 Tu	61.5	24.6	W	2	10	KC	c	-	長春 Changchun	53.9	19.0	W	5	10	SC	c	-		長春 Changchun	53.9	19.0	W	5	10	SC	c	-																						
岐阜 Gifu	61.4	24.6	-	0	9	KC	c	-	天津 Tientsin	56.8	22.5	-	1	8	SK	c	-		天津 Tientsin	56.8	22.5	-	1	8	SK	c	-																						
名古屋 Nagoya	61.6	23.5	E	2	10	SK	c	-	青島 Tsingtau	58.6	20.0	E	5	10	S	f	-		青島 Tsingtau	58.6	20.0	E	5	10	S	f	-																						
瀬田 Hamamatu	61.1	24.0	-	1	10	KC	h	-																																									

天氣圖

WEATHER CHART.

THE CENTRAL METEOROLOGICAL OBSERVATORY OF JAPAN. TOKYO



等壓線 Isobaric line
等溫線 Isothermal line
不連續線 Line of Discontinuity

快晴 Clear
晴 Fair
雲 Cloudy
雨 Rain
雪 Snow
霧 Fog
雷雨 Thunder storm
濃霧 Thick fog

軟風 Light Wind 2-4 m.p.s.
和風 Moderate Wind 4-6 m.p.s.
疾風 Strong Wind 6-10 m.p.s.
強風 Gale 10-15 m.p.s.

烈風 Strong Gale 15-20 m.p.s.
颶風 Hurricane 20-25 m.p.s.
暴風 25-30 m.p.s.
暴風 35-40 m.p.s.
暴風 40 <

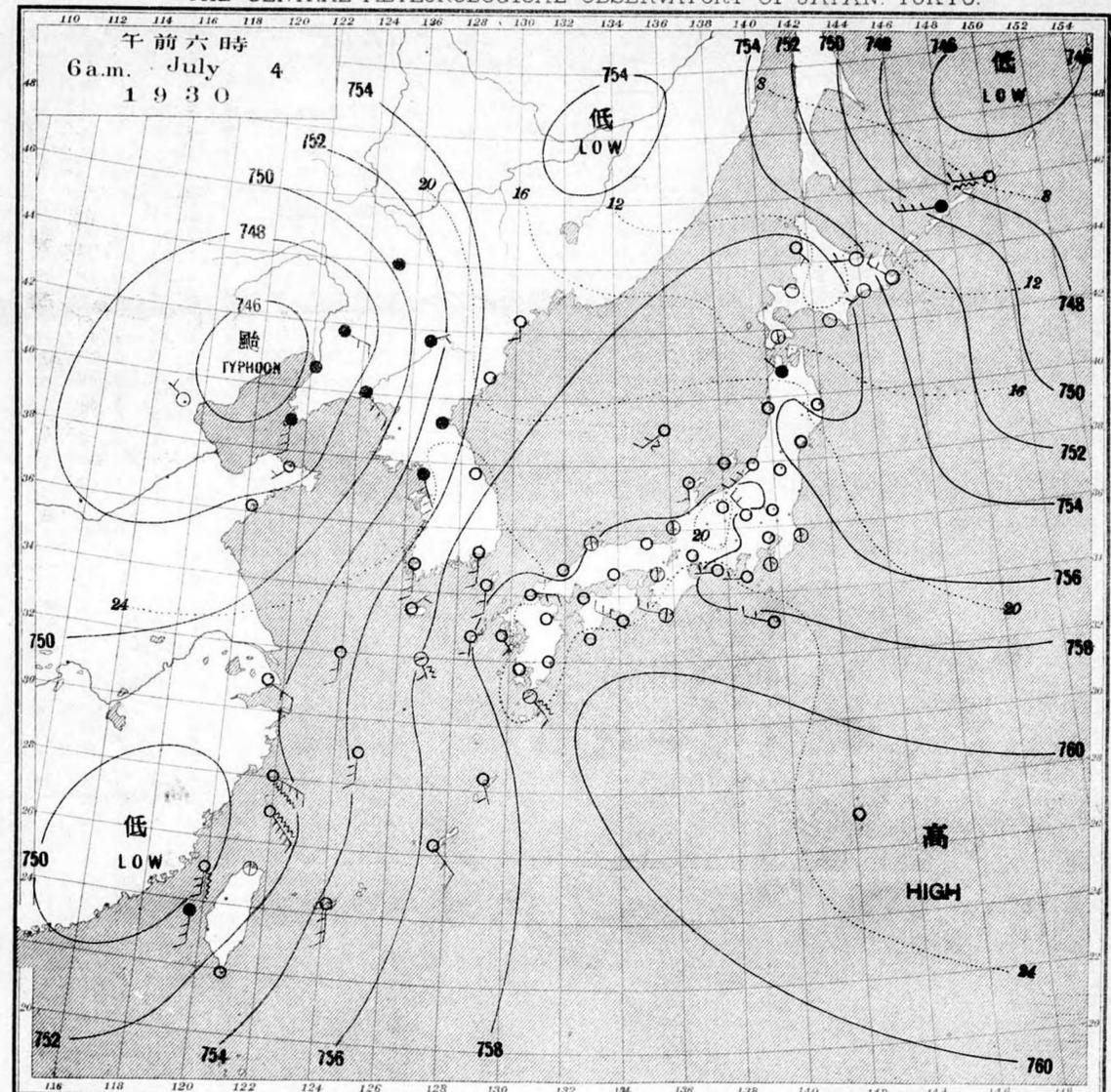
浪高 Sea-Disturbance: 無記號 海面平滑 No symbol means dead calm. 海面波高 Small swell 浪少 Small swell 浪可 Moderate swell 浪高 Rough 浪甚高 Very high 怒濤 Phenomenal 方向ハネリ又ハ浪ノ来方 Direction shows in which swell or roller comes.

明治廿七年三月七日第三種郵便物認可
昭和五年七月五日發行
東京市神田區西小川町一丁目四番地 電話九段二八四番
印刷販賣者清華堂 山田忠義(定價郵稅共壹枚金五錢)

天氣圖

WEATHER CHART.

THE CENTRAL METEOROLOGICAL OBSERVATORY OF JAPAN. TOKYO.



天氣豫報 WEATHER FORECASTS

第一區 南乃至東風 雲少雨	I S-E cloudy with some rain
第二區 全	II S-E cloudy with some rain
第三區 全	III S-E cloudy
第四區 全	IV S-E cloudy with some rain
第五區 南乃至西風 晴	V S-W fair
第六區 全	VI S-W fair
第七區 北乃至西風 全	VII N-W fair
第八區 南乃至東風 天氣惡劣	VIII S-E changeable
第九區 南乃至西風 全	IX S-W changeable

天氣概況 TOKYO

氣壓配置ハ全ク梅雨明けノ形ヲ高氣壓ハ小笠原島
ヲ日本中部ニ據カリ低氣壓ハ千島北部ニ颶風ハ渤海
灣ノ北ニアリ暑熱ニ付連ニ多少ノ風雨ガアリ又、湿度ハ
大体平年並ニテス。全國大体天氣ハ宜敷イマスガ
支那朝鮮方面ノ北部ハ雨天ナシ。

今晚ハ南風天氣良シ
明日ハ南風天氣良シ

七月 參 日 午 前 六 時 各 地 觀 測 表
OBSERVATIONS at 6 a.m. (135° M.S.T.) July 3 1930

測 候 所	氣 壓	氣 溫	風 向	風 速	雲 量	雲 形	天 氣	雨 量	測 候 所	氣 壓	氣 溫	風 向	風 速	雲 量	雲 形	天 氣	雨 量
STATIONS	Air Press. mm. 700+	Air Temp. °C	Wind Direc.	Vel. m/s	Clouds Amt. Form	Weather	Precip. mm. (1)		STATIONS	Air Press. mm. 700+	Air Temp. °C	Wind Direc.	Vel. m/s	Clouds Amt. Form	Weather	Precip. mm. (1)	
パライ Palau	55.8	25.3	NW	4	10	CS	c	36	山形 Yamagata	61.2	17.0	-	1	10	S	c	-
恒春 Kōsyun	52.2	27.7	ESE	7	10	N	c	19	秋田 Akita	61.1	18.2	-	1	10	N	c	2
臺南 Tainan	53.7	25.2	-	1	10	N	r	88	水戸 Mito	60.8	20.0	-	1	10	SC	c	-
澎湖 Hoko	50.3	24.6	-	1	1	SK	b	59	本名瀬 Onahama	60.6	19.6	-	1	10	SC	c	-
臺北 Taihoku	51.0	26.3	-	1	6	SK	bc	16	石巻 Isinomaki	60.0	17.6	N	2	10	SC	c	-
石垣 Isigakizima	52.5	24.4	-	1	10	SK	c	8	水澤 Midosawa	60.3	15.8	-	1	10	SC	c	-
那覇 Naha	55.2	26.8	SSE	8	10	N	r	53	盛岡 Morioka	60.3	15.3	S	2	10	SC	c	-
名瀬 Naze	58.1	27.0	SE	5	10	SK	c	14	宮古 Miyako	58.1	17.9	-	1	9	CS	c	-
鹿兒島 Kagosima	59.4	27.4	SSE	2	10	K	c	-	青森 Aomori	58.3	20.0	WSW	3	10	SC	c	-
	61.7	24.3	NE	2	7	SC	bc	-	南郷 Hakodate	57.7	18.8	WSW	4	7	C	bc	-
宮崎 Miyazaki	62.1	22.7	-	1	9	CS	c	-	釧路 Kuroi	55.3	18.6	SSE	3	10	SK	c	-
熊本 Kumamoto	61.6	23.5	-	1	6	CK	bc	-	札幌 Sapporo	53.8	16.3	SE	4	10	N	c	4
足摺 Asizuri	62.3	23.5	N	2	2	C	b	-	特幌 Haboro	53.7	16.7	WSW	7	10	N	r	1
高知 Kōchi	62.8	22.4	-	1	8	K	c	-	旭川 Asahigawa	53.0	18.7	S	3	10	N	c	3
室戸 Muroto	62.4	22.8	WNW	3	10	N	c	-	浦河 Urakawa	56.9	15.7	-	0	4	SK	bc	-
徳島 Tokushima	62.4	22.8	-	1	2	SK	b	-	帯廣 Obihiro	53.7	17.5	-	1	8	N	r	2
和歌山 Wakayama	62.3	23.6	-	0	0	-	b	-	網走 Aburahi	52.0	17.3	-	1	10	N	r	2
潮郡 Siomisaki	62.1	24.7	WNW	3	0	K	b	-	剣路 Kusiro	53.1	16.0	W	4	10	SK	c	-
大分 Ōita	61.9	23.4	-	0	9	CS	c	-	根室 Nemuro	51.4	18.4	WSW	5	7	SK	bc	-
松山 Matuyama	62.2	22.4	-	1	1	C	b	-	釧路 Syana	50.7	15.9	-	0	10	N	r	3
大津 Tadotsu	61.7	24.4	-	1	0	C	b	-	大泊 Ootomari	52.5	10.1	NNE	7	10	S	c	1
廣島 Hiroshima	62.3	21.8	-	1	10	S	f	-	敷香 Sikka	53.0	10.3	NNW	4	10	S	c	15
岡山 Okayama	62.0	22.9	-	0	10	SC	c	-	釜山 Busan	60.6	24.5	W	3	10	CS	c	-
神戸 Kobe	62.2	23.8	-	1	0	K	b	-	濟州島 Saishyūto	58.8	27.1	NE	5	8	SC	c	-
大阪 Ōsaka	62.2	23.0	-	0	10	CS	c	-	水浦 Moppo	60.0	24.9	SSE	6	3	C	bc	-
京都 Kyōto	62.2	21.7	-	0	0	-	b	4	仁川 Zinsen	60.5	23.1	-	1	10	CK	c	-
八木 Yagi	62.4	22.7	-	1	10	SK	c	-	江陵 Koryō	59.5	26.0	WNW	3	10	CS	c	-
富江 Tomie	61.0	26.6	SSE	3	6	C	bc	-	元山 Gensan	59.0	24.4	WSW	2	10	C	b	-
長崎 Nagasaki	61.7	23.9	SE	3	4	CS	bc	-	咸津 Zyosin	57.2	19.1	-	1	2	CS	b	-
佐賀 Saga	62.2	24.4	-	0	8	SK	c	-	雄基 Yuki	56.3	24.3	NNE	2	8	CS	c	-
福岡 Fukuoka	61.3	24.6	-	0	9	CK	c	-	中江津 Tyūkotin	58.1	17.2	-	1	1	C	b	-
藤原 Ithara	61.3	22.2	-	0	10	SK	c	-	龍岩浦 Ryūganpo	59.3	21.8	-	1	10	N	r	-
下関 Simonoseki	61.7	23.9	E	8	10	SK	c	-	大連 Dairen	58.3	21.7	SSE	4	10	S	f	-
濱田 Hamada	61.3	22.5	E	2	1	C	b	-	營口 Yinkow	57.8	23.5	SSW	2	6	CK	bc	-
境 Sakai	61.4	22.7	-	0	10	S	f	1	奉天 Mukden	56.9	20.2	S	3	10	S	c	-
宮津 Miyadu	61.1	21.8	-	1	0	S	b	-	長春 Changchun	55.1	22.0	SSW	3	0	-	b	-
津 Tu	61.9	23.0	NW	2	0	-	b	-	天津 Tientsin	55.0	24.8	-	1	10	SC	c	-
岐阜 Gifu	61.8	22.1	-	0	7	SK	bc	21	青島 Tsingtau	55.3	22.0	ESE	9	10	N	r	5
名古屋 Nagoya	62.0	21.8	NNW	2	10	CK	c	13	上海 Shanghai	52.3	25.1	N	3	10	N	r	89
瀬田 Hamamatu	61.0	23.9	-	1	6	C	bc	-	大東島 Ōogarizima	59.5	-	SE	4	10	C	c	-
長津 Nagaturo	61.2	22.7	NE	2	8	CS	c	-	サハヤ Saipan	58.1	26.0	ESE	5	10	C	c	2
津津 Numadu	61.1	21.5	NNE	2	10	C	c	-	ポナペ Ponape	56.9	26.7	-	1	7	CK	bc	13
横濱 Yokohama	61.4	21.3	NW	2	10	SK	c	-									
東京 Tōkyō	61.1	21.6	-	1	10	SC	c	-									
東谷 Kumagaya	61.2	19.7	-	1	10	CS	c	1									
布良 Mera	60.7	23.0	-	0	8	C	c	-									
鏡子 Tyōsi	60.4	22.2	-	1	10	CS	c	-									
八丈島 Hatidōyōzima	62.4	24.5	WNW	4	8	S	c	-									
父島 Titōzima	62.7	24.3	-	0	10	CS	c	1									
筑波山 Takubasan	61.6	17.6	-	1	10	S	f	-									
高山 Takayama	64.1	16.7	-	0	10	S	c	7									
飯田 Iida	63.0	14.0	-	0	10	S	f	10									
松本 Matsumoto	62.9	16.0	-	0	10	S	f	6									
長野 Nagano	62.0	17.8	-	1	10	SK	c	14									
甲府 Kōfu	62.5	18.3	-	0	6	SK	f	1									
前橋 Maebasi	61.1	19.5	WNW	3	10	SC	c	1									
足尾 Asio	62.4	15.1	-	0	10	SC	c	-									
宇都宮 Utsunomiya	61.1	18.8	-	0	10	SC	c	-									
福島 Fukuima	60.7	17.5	-	1	10	SC	c	-									
彦根 Hikone	61.8	21.2	-	0	10	SK	c	1									
伊吹山 Ibukisan	62.8	16.1	WNW	7	10	S	f	9									
福井 Fukui	61.6	22.0	SSW	2	4	CK	bc	8									
金澤 Kanazawa	61.3	21.5	-	1	10	K	c	4									
輪島 Wazima	61.3	22.7	SSW	4	9	S	c	3									
伏木 Fusiki	61.7	21.4	SW	2	10	SK	c	4									
高田 Takata	62.0	19.0	-	1	10	C	c	34									
新潟 Niigata	61.3	21.7	S	2	10	SK	c	2									
相川 Aikawa	61.5	21.0	-	0	10	N	c	-									

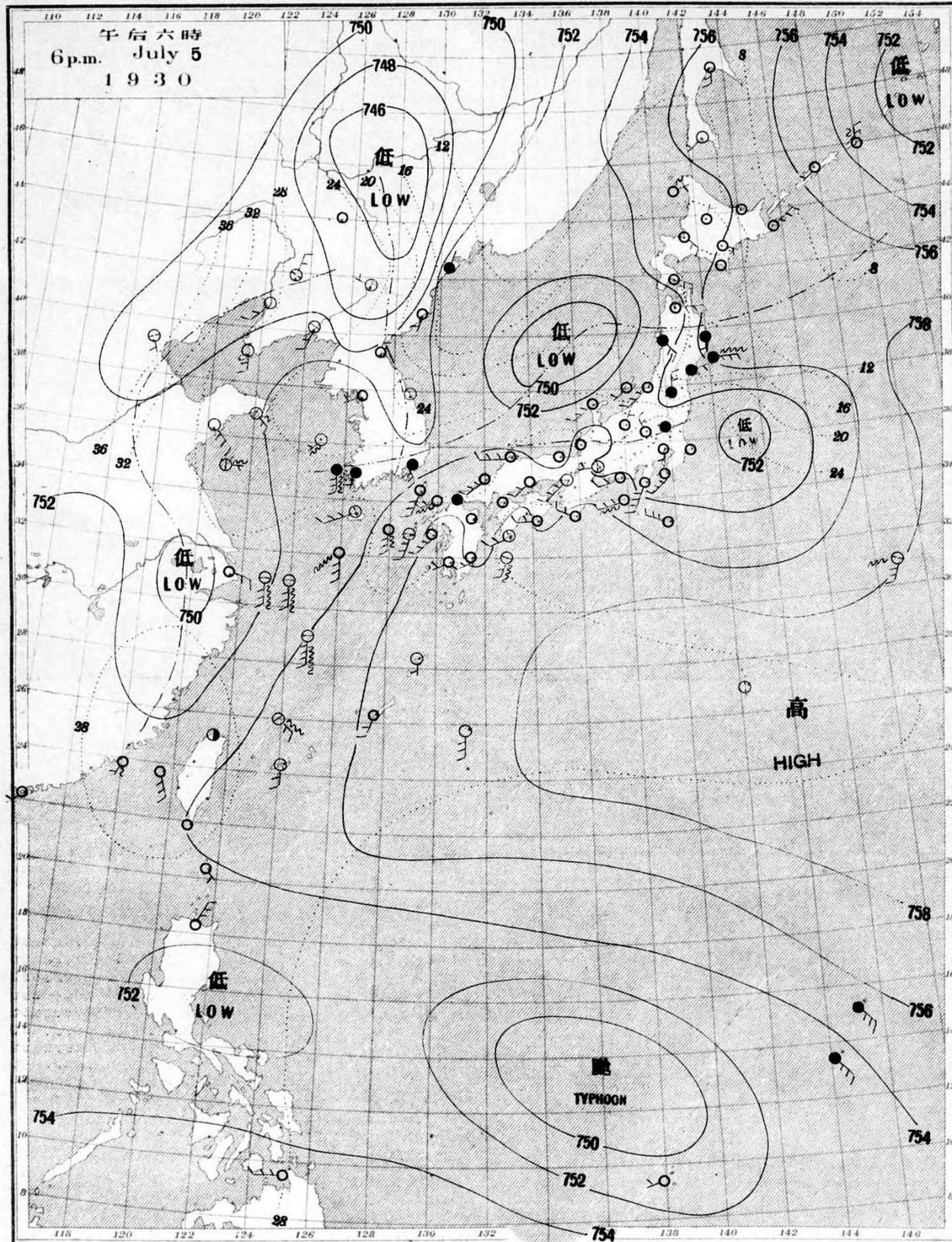
天 氣 Weather 快晴 Clear 晴 Fair 曇 Cloudy 雨 Rain 雪 Snow 霧 Fog 雷雨 Thunderstorm 濃霧 Thok haze
記 號 Notation b bc c r s f t h

七月 貳 日 午 后 六 時 各 地 觀 測 表
OBSERVATIONS at 6 p.m. (135° M.S.T.) July 2 1930

測 候 所	氣 壓	氣 溫	風 向	風 速	雲 量	雲 形	天 氣	雨 量	測 候 所	氣 壓	氣 溫	風 向	風 速	雲 量	雲 形	天 氣	雨 量
STATIONS	Air Press. mm. 700+	Air Temp. °C	Wind Direc.	Vel. m/s	Clouds Amt. Form	Weather	Precip. mm. (2)		STATIONS	Air Press. mm. 700+	Air Temp. °C	Wind Direc.	Vel. m/s	Clouds Amt. Form	Weather	Precip. mm. (2)	
パライ Palau	55.6	27.3	NW	3	10	CS	c	-	七川 Zinsen	60.3	28.3	WSW	3	3	CS	bc	-
恒春 Kōsyun	51.5	27.0	S	3	10	N	r	1	江陵 Koryō	59.1	30.4	SE	2	0	SK	b	-
澎湖 Hoko	49.2	27.2	S	6	10	N	r	5	元山 Gensan	57.8	32.7	-	1	2	C	b	-
臺北 Taihoku	49.6	28.3	-	1	10	N	r	2	咸津 Zyosin	58.0	21.9	S	6	2	C	b	-
石垣 Isigakizima	53.0	27.8	SSE	11	10	N	r	11	雄基 Yuki	57.4	27.3	SSE	2	10	C	c	-
那覇 Naha	56.9	27.8	SE	7	10	SC	c	6	中江津 Tyūkotin	54.7	31.3	SW	5	9	C	c	-
名瀬 Naze	59.1	28.9	SE	6	10	K	c	-	龍岩浦 Ryūganpo	59.8	26.1	S	3	7	CS	bc	-
鹿兒島 Kagosima	61.1	28.9	SSE	3	8	SK	c	-	大連 Dairen	59.2	22.9	SSE	4	10	S	c	-
宮崎 Miyazaki	61.6	28.2	SE	4	8	CK	c	-	營口 Yinkow	58.9	27.5	SSW	5	10	C	c	-
熊本 Kumamoto	60.6	31.7	WNW	2	10	CK	c	-	奉天 Mukden	56.3	32.0	W	5	10	CS	c	-
足摺 Asizuri	62.0	26.4	SW	3	10	CS	c	-	長春 Changchun	54.4	32.1	SSW	3	10	C	c	-
高知 Kōchi	62.3	27.3	-	1	10	SK	c	-	天津 Tientsin	55.3	31.7	SE	3	1	SK	b	-
室戸 Muroto	61.8	24.7	W	4	10	N	c	-</									

天氣圖
WEATHER CHART.

THE CENTRAL METEOROLOGICAL OBSERVATORY OF JAPAN, TOKYO



等壓線 Isobaric line	快晴 Clear	雪 Snow	軟風 Light Wind 2-4 m.p.s.	烈風 Strong Gale 29-35 m.p.s.
等溫線 Isothermal line	晴 Fair	霧 Fog	和風 Moderate Wind 4-6 m.p.s.	暴風 Hurricane 35-40 m.p.s.
不連續線 Line of Discontinuity	曇 Cloudy	雷雨 Thunder-storm	疾風 Strong Wind 6-10 m.p.s.	強風 Gale 25-29 m.p.s.
	雨 Rain	濃煙霧 Thick haze	強風 Gale 10-15 m.p.s.	40 <

波ノ模様 Sea Disturbance; 無記號海面平静 No symbol means dead calm; 海面波力 Small swell; 浪少 Small swell; 浪可 Moderate swell; 浪高 High swell; 浪甚高 Very high swell; 怒濤 Phenomenal swell; 方向ハ波浪ノ来ル方向 Direction shows in which swell or roller comes.

明治廿七年三月七日第三種郵便物認可
昭和五年七月三日發行

發行人 發行所
東京市神田區竹平町成善地

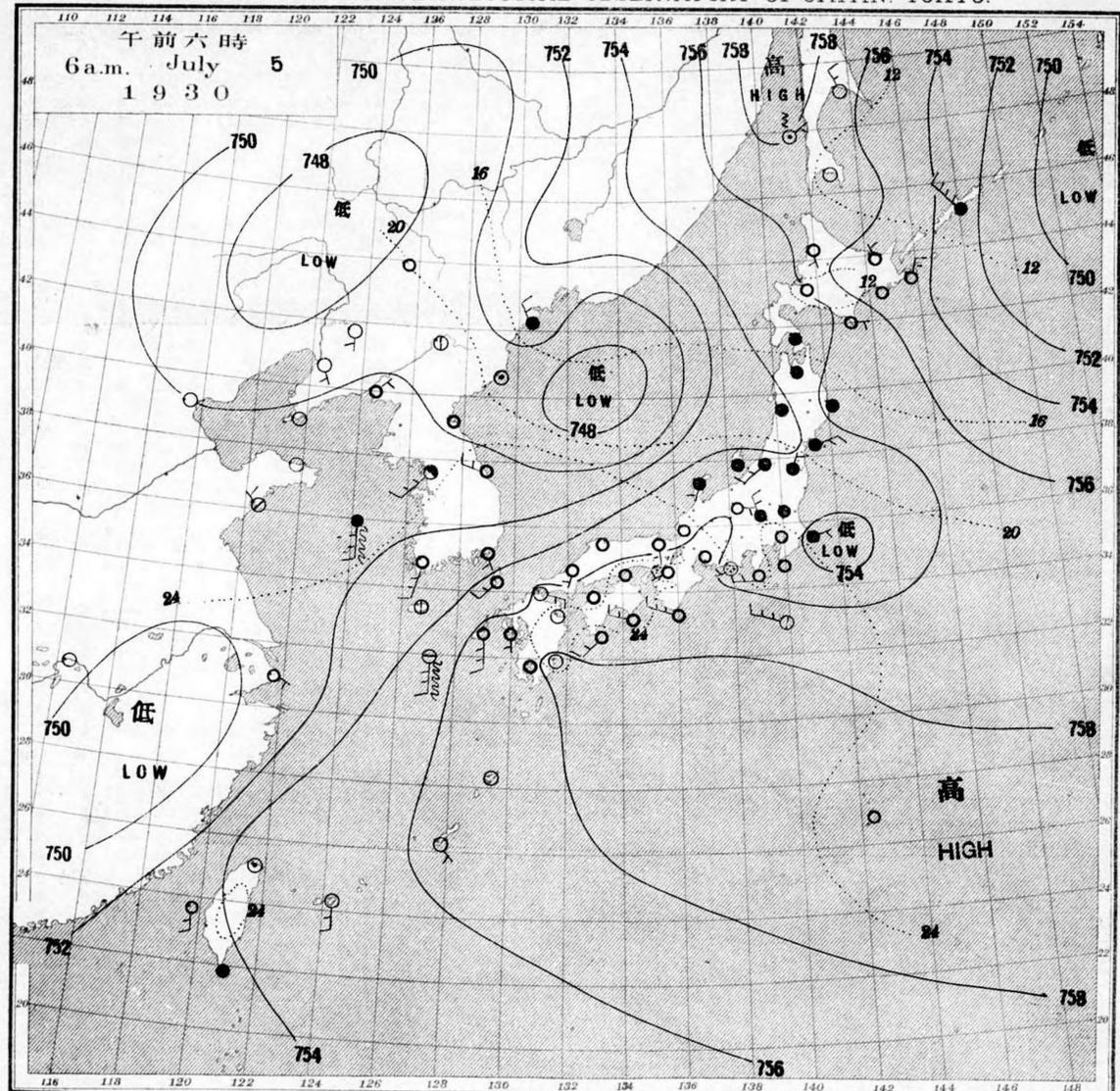
中央氣象臺

東京市神田區西小川町一丁目四番地 電話九段一八四四番
印刷販賣者清華堂 山田忠義(定價郵稅共計壹圓)

天氣圖

WEATHER CHART.

THE CENTRAL METEOROLOGICAL OBSERVATORY OF JAPAN, TOKYO.



天氣豫報		WEATHER FORECASTS	
第一區 南至東ノ風 晴	全	I S-E fair	
第二區 南至西ノ風 天氣悪ナル	全	II S-W changeable	
第三區 全	全	III S-W changeable	
第四區 全	全	IV S-W changeable	
第五區 全	全 少雨	V S-W cloudy with some rain	
第六區 全	全	VI S-W cloudy with some rain	
第七區 全	全	VII S-W cloudy with some rain	
第八區 北至東ノ風 全	全	VIII N-E cloudy with some rain	
第九區 全	全	IX N-E cloudy with some rain	

天氣概況	東京豫報 TOKYO.
滿洲ニアツク風ハニツコ分裂シテ普通ノ低氣壓トナリ、一ツハ尚滿洲ニ停滯シ、一ツハ日本海ニ出テ來ル。此ノ二ツハ關東地方ノ北部ヲ又、北陸道及ハ金澤ノ北ハスツカリ雨トナリ、函館迄降リ居ラス。左邊ハ新潟ハ相嘗降リカ強イ模様ダモ、低氣壓カ進行スルニ從テ、折ニ依リ豪雨ヲ見ルカモ知レマセ。此雨ノ根トナツテ、梅雨氣味ヲアリ返スカトモ思ハレマス。小笠原島ノ高氣壓ハ少シ弱クテ七五九點ニ降リマシタ。温度ハ關東ノ北ハ低ク、日本西部ハ稍高クナツ居ラス。	今晚ハ南寄リ風、曇リ勝テ、殊ニ依ルト小雨。明日モ南寄リ風、全曇。
	暴風警報 第六、七區風雨強カルベシ、五日前九時十五分警戒入

七月四日午前六時各地觀測表
OBSERVATIONS at 6 a.m. (135° M.S.T.) July 4 1930

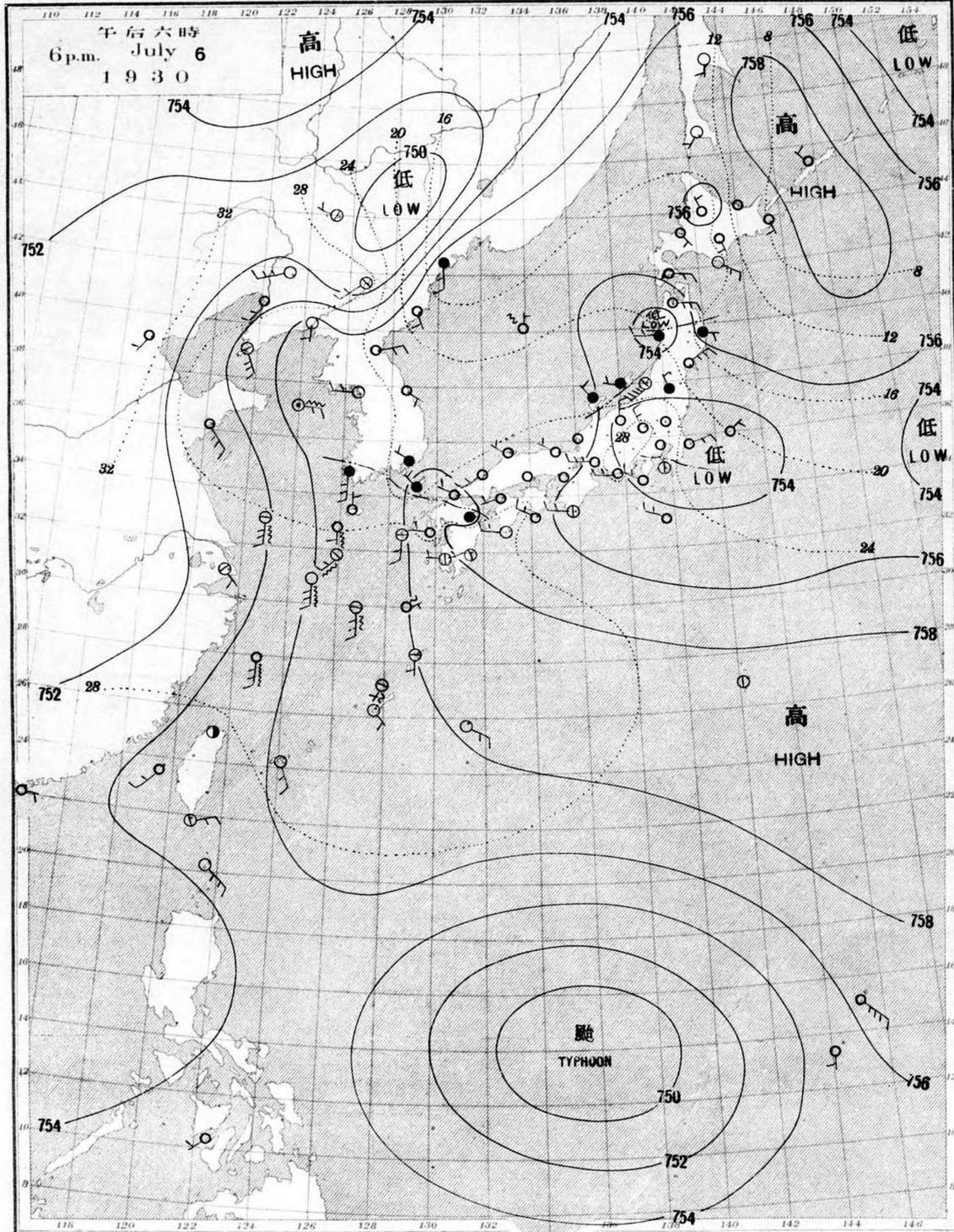
測候所	氣壓	氣溫	風向	風速	雲量	雲形	天氣	雨量	測候所	氣壓	氣溫	風向	風速	雲量	雲形	天氣	雨量
STATIONS	Air Press. mm. 700+	Air Temp. °C	Wind Direc.	Vel. m.s.	Clouds Amt.	Form	Weather	Precip. mm. (1)	STATIONS	Air Press. mm. 700+	Air Temp. °C	Wind Direc.	Vel. m.s.	Clouds Amt.	Form	Weather	Precip. mm. (1)
パラオ Palau	54.9	23.5	WSW	2	10	N	r	98	山形 Yamagata	56.4	19.8	-	0	0	C	b	-
恒春 Kōsyun	52.3	26.2	-	1	10	SK	c	4	秋田 Akita	57.0	20.2	-	0	10	SK	c	3
臺北 Taihoku	53.0	24.0	-	1	10	N	r	29	水戸 Mito	56.6	21.6	-	1	9	SK	c	-
臺南 Tainan	51.5	24.8	ESE	4	10	N	r	10	本名瀬 Onahama	56.6	21.2	NW	2	10	C	e	-
澎湖 Hōko	50.3	27.4	S	7	10	N	r	22	石巻 Isinomaki	55.8	23.0	-	1	9	SC	c	-
臺北 Taihoku	51.3	25.0	-	1	4	CS	bc	-	水澤 Midusawa	55.6	22.8	-	1	6	CS	bc	-
石垣 Isigakizima	54.1	26.0	S	6	10	SK	c	7	盛岡 Morioka	55.7	20.2	-	1	9	KC	c	-
那覇 Naha	56.2	26.6	SE	4	10	SK	c	-	青森 Miyako	56.3	17.2	-	1	10	S	c	-
名瀬 Naze	57.7	27.2	SSE	2	10	K	c	-	宮崎 Aomori	56.3	18.7	NW	2	10	N	r	-
鹿児島 Kagosima	58.8	23.0	-	1	10	C	c	-	函館 Hakodate	56.5	14.8	-	1	7	SK	bc	-
宮崎 Miyazaki	59.2	22.3	-	0	10	CS	c	-	釧路 Kurobe	56.7	14.4	W	2	9	C	c	-
熊本 Kumamoto	59.6	22.9	-	0	10	KC	c	-	札幌 Sapporo	56.9	12.4	-	0	0	-	b	1
足摺 Asizuri	59.5	24.5	-	0	10	CS	c	-	羽幌 Haboro	56.6	12.6	SE	2	10	KC	c	-
高知 Kōchi	59.7	22.3	-	1	10	C	c	-	旭川 Asahigawa	56.7	9.3	-	0	10	S	f	5
室戸 Muroto	59.3	23.8	WNW	6	10	C	c	-	浦河 Urakawa	56.4	13.4	-	0	2	C	b	-
徳島 Tokushima	59.3	23.9	W	2	10	C	c	-	帯広 Obihiro	56.3	9.4	-	0	10	S	c	-
和歌山 Wakayama	59.1	22.7	ENE	2	9	C	c	-	網走 Aburahi	54.3	13.1	W	3	2	SK	b	-
潮郡 Siomisaki	59.0	24.6	WNW	4	6	SK	bc	-	釧路 Kusiro	55.4	11.2	SW	3	0	-	b	6
大分 Ōita	58.8	23.3	-	0	10	C	c	-	根室 Nemuro	53.9	12.9	NW	4	0	K	b	3
松山 Matuyama	58.8	23.0	-	0	10	CS	c	-	釧路 Syana	49.5	9.0	W	10	10	N	r	11
多摩川 Tadotsu	58.9	24.2	-	0	7	CS	bc	-	大泊 Ootomari	52.5	12.4	SW	10	1	SC	b	-
廣島 Hiroshima	58.9	22.7	-	0	10	SK	c	-	敷香 Sikka	-	-	-	-	-	-	-	-
岡山 Ōkayama	58.9	22.4	-	0	9	CS	c	-	釜山 Husan	57.1	24.6	S	4	10	S	c	-
神戸 Kōbe	59.0	23.4	-	0	10	C	c	-	濟州島 Saisyūtō	55.3	25.8	NE	3	10	N	c	-
大阪 Ōsaka	58.8	23.6	-	0	6	CS	bc	-	水浦 Moppo	55.5	24.6	S	6	10	N	c	-
京都 Kyōto	59.1	22.5	-	0	10	SK	c	-	仁川 Zinsen	53.0	22.4	SSE	10	10	N	r	14
八木 Yagi	59.3	22.6	-	0	10	CS	c	-	江陵 Koryō	54.1	25.3	-	1	10	SK	c	-
富江 Tomie	58.0	25.5	S	3	10	S	c	-	元山 Gensan	53.1	23.8	-	1	10	N	r	-
長崎 Nagasaki	58.9	24.6	SE	3	10	SK	c	-	咸津 Zyoisin	54.9	19.5	-	1	10	SK	c	-
佐賀 Saga	58.6	24.6	-	0	9	CS	c	-	雄基 Yuki	55.5	18.1	S	2	10	CS	c	-
福岡 Fukuoka	58.3	24.0	-	0	10	CS	c	-	中江津 Tyūkotin	50.9	20.7	ENE	2	10	N	r	1
藤原 Ituhara	57.8	25.3	S	4	10	S	c	-	龍岩浦 Ryūganpo	48.7	23.2	SE	6	10	N	r	35
下関 Simonoseki	58.4	24.2	E	5	10	SK	c	-	大連 Dairen	46.7	20.7	S	7	10	N	r	28
濱田 Hamada	57.8	23.6	-	1	10	CS	c	-	營口 Yinkow	46.1	22.5	-	1	10	N	r	19
境 Sakai	58.0	23.6	-	0	7	SK	bc	-	奉天 Mukden	47.0	22.8	ESE	4	10	N	r	8
宮津 Miyadu	58.2	22.1	-	1	10	CS	c	-	長春 Changchun	50.7	21.2	-	1	10	N	r	2
津 Tsu	58.3	24.9	W	2	9	CS	c	-	天津 Tientsin	48.1	21.0	NW	3	2	KC	b	5
岐阜 Gifu	58.2	22.8	-	0	10	CS	c	-	青島 Tsingtau	48.6	21.7	-	1	10	SC	c	11
名古屋 Nagoya	58.6	22.0	-	1	10	C	c	-	上海 Shanghai	51.9	26.5	ESE	5	10	CK	c	3
酒松 Hamamatu	57.6	24.9	W	2	10	C	c	-	ラサライ Rasazima	-	-	-	-	-	-	-	-
長津島 Nagaturo	57.0	23.5	W	2	10	CS	c	-	大東島 Ōagarizima	57.6	-	E	4	1	KN	b	0-10
沼津 Numadu	57.3	22.7	-	1	10	C	c	-	サイパン Saipan	56.1	23.9	SE	6	10	SK	c	4
横濱 Yokohama	56.8	22.7	SW	2	10	CS	c	-	ポナペ Ponape	56.7	23.7	-	0	0	SK	b	33
東京 Tokyo	56.7	23.9	-	0	9	C	c	-									
鎌倉 Kamagaya	57.0	22.1	-	1	10	C	c	-									
布良 Mera	56.8	23.6	-	0	6	C	bc	-									
鏡子 Tyōsi	56.3	23.5	-	1	6	KC	bc	-									
八丈島 Hatidyōzima	56.6	24.9	WNW	4	10	S	c	-									
父島 Titizima	60.9	23.7	-	0	8	CS	c	-									
筑波山 Tukubasan	56.9	21.2	W	6	8	KC	c	-									
高山 Takayama	60.6	16.7	-	1	10	S	f	-									
飯田 Iida	59.2	18.0	-	0	10	S	f	-									
松本 Matumoto	59.1	17.2	-	0	10	KC	c	-									
長野 Nagano	58.5	19.0	-	0	10	SK	c	-									
甲府 Kōfu	58.6	20.5	-	1	10	C	c	-									
前橋 Maebasi	56.9	20.8	NW	4	10	SK	c	-									
足尾 Asio	58.1	18.4	-	0	10	SK	c	-									
宇都宮 Utsunomiya	56.6	20.8	-	0	10	KC	c	-									
福島 Fukuoka	56.8	21.8	-	1	10	SC	c	-									
磐根 Hikone	58.7	21.7	-	0	10	C	c	-									
伊吹山 Ibukisan	59.7	16.6	NNW	7	10	C	c	-									
福井 Fukui	58.3	21.8	-	1	7	C	bc	-									
金澤 Kanazawa	57.9	23.2	-	1	9	KC	c	-									
輪島 Wazuma	57.9	23.8	S	3	10	SC	c	-									
伏木 Husiki	58.6	22.4	-	1	7	C	bc	-									
高田 Takata	58.1	22.5	-	1	9	K	c	-									
新潟 Niigata	57.3	24.2	SW	7	8	C	c	-									
相川 Aikawa	57.6	22.0	-	0	10	N	c	-									

七月四日午後六時各地觀測表
OBSERVATIONS at 6 p.m. (135° M.S.T.) July 3 1930

測候所	氣壓	氣溫	風向	風速	雲量	雲形	天氣	雨量	測候所	氣壓	氣溫	風向	風速	雲量	雲形	天氣	雨量
STATIONS	Air Press. mm. 700+	Air Temp. °C	Wind Direc.	Vel. m.s.	Clouds Amt.	Form	Weather	Precip. mm. (2)	STATIONS	Air Press. mm. 700+	Air Temp. °C	Wind Direc.	Vel. m.s.	Clouds Amt.	Form	Weather	Precip. mm. (2)
パラオ Palau	55.0	25.9	NW	5	10	SC	r	20	仁川 Zinsen	57.1	29.5	W	2	10	KC	c	-
恒春 Kōsyun	52.8	26.8	S	2	10	N	c	1	江陵 Koryō	56.2	32.5	-	1	9	C	c	-
澎湖 Hōko	49.5	28.1	SE	10	10	SK	c	-	元山 Gensan	55.5	30.0	-	0	10	KC	c	-
臺北 Taihoku	50.8	31.3	SE	3	10	SK	c	-	咸津 Zyoisin	55.5	22.2	-	1	10	KC	c	-
石垣 Isigakizima	54.6	28.2	SSE	8	3	KC	bc	-	雄基 Yuki	55.3	27.5	SSE	4	10	C	c	-
那覇 Naha	57.1	28.1	SE	7	10	CS	c	-	中江津 Tyūkotin	53.4	30.0	W	2	10	SC	c	-
名瀬 Naze	58.6	29.1	SSE	3	10	KC	c	-	龍岩浦 Ryūganpo	56.6	25.4	S	2	10	S	c	-
鹿児島 Kagosima	59.7	29.5	S	3	10	C	c	-	大連 Dairen	53.7	21.6	SE	10	10	N	r	5
宮崎 Miyazaki	59.5	29.1	SSE	4	10	CS	c	-	營口 Yinkow	54.6	25.6	N	2	10	N	r	-
熊本 Kumamoto	59.4	31.1	W	2	10	C	c	-	奉天 Mukden	55.1	24.9	W	3	10	N	r	1
足摺 Asizuri	60.1	27.3	WSW	3	6	K	bc	-	長春 Changchun	52.3	31.2	SW	6	10	SC	c	-
高知 Kōchi	60.4	28.0	-	1	3	K	bc	-	天津 Tientsin	52.0	21.8	NE	3	10	N	c	2
室戸 Muroto	60.0	25.7	WNW	5	10	C	c	-	青島 Tsingtau	49.3	21.3	SSE	14	10	N	r	12
和歌山 Wakayama	59.4	27.9	WSW	3	9	CS	c	-	上海 Shanghai	51.1	29.						

天氣圖
WEATHER CHART.

THE CENTRAL METEOROLOGICAL OBSERVATORY OF JAPAN. TOKYO



等壓線 Isobaric line	快晴 Clear	雪 Snow	軟風 Light Wind 2-4	烈風 Strong Gale	颶風 Hurricane
等溫線 Isothermal line	晴 Fair	霧 Fog	和風 Moderate Wind 4-6	15-20 m.p.s.	29-35 m.p.s.
Line of Discontinuity	曇 Cloudy	雷雨 Thunder-storm	疾風 Strong Wind 6-10	20-25 "	35-40 "
不連續線	雨 Rain	濃煙霧 Thick fog	強風 Gale 10-15	25-29 "	40 <

波 模樣 Sea-Disturbance: 無記號 海面平滑 No symbol means dead calm; 海面波打 Small swell; 浪少アリ Slight swell; 浪可ナリ Moderate swell; 浪稍高 Rough; 浪甚高 Very high; 怒濤 Phenomenal; 方向ハナリ又ハ浪ノ来ル方向 Direction shows in which swell or roller comes.

昭和廿七年三月七日第三種郵便物認可
昭和五年七月七日第七種郵便物認可

發行人 發行所
東京市麹町區竹町一丁目

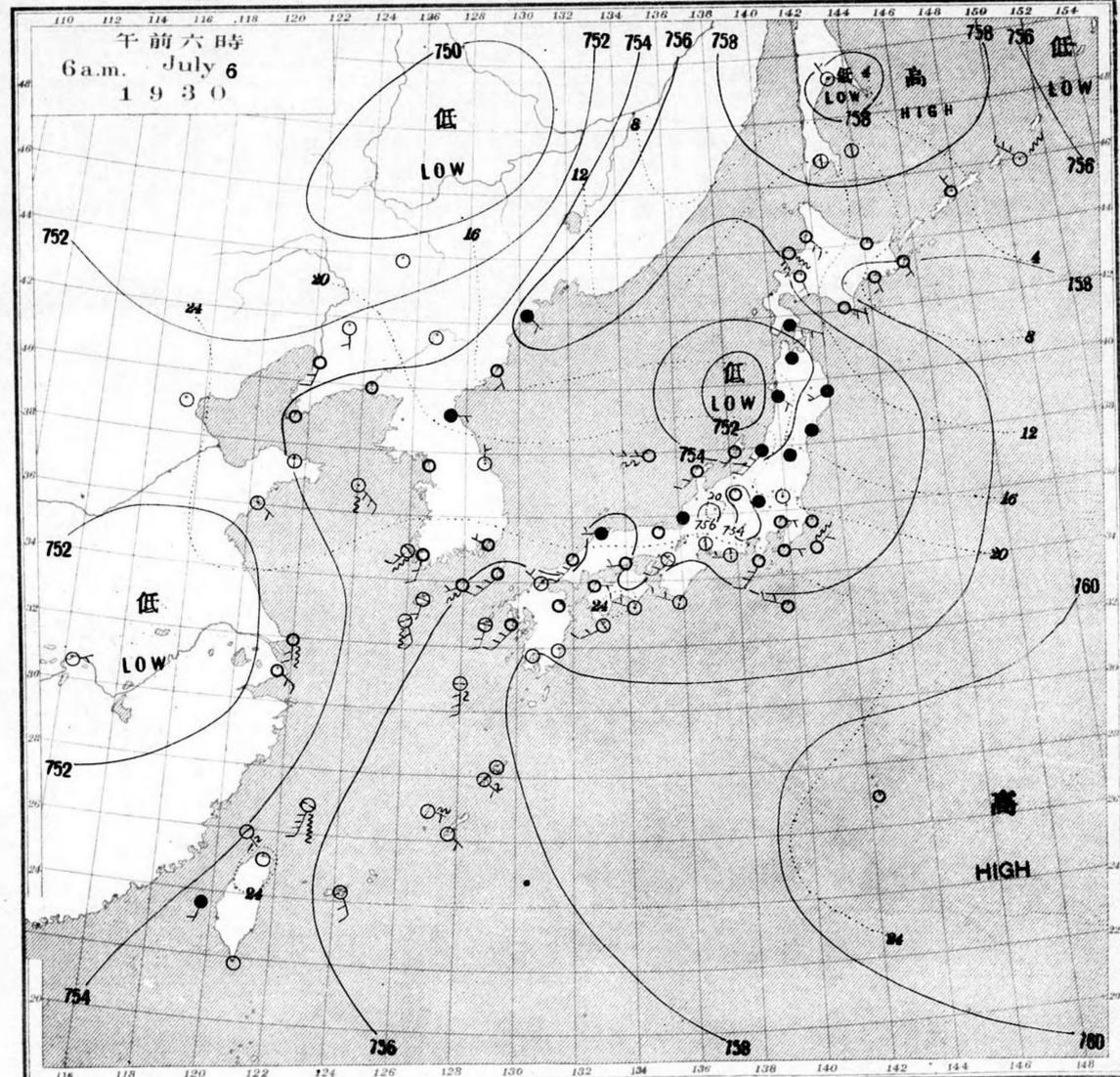
中央氣象臺

東京市神田區西小川町一丁目四番地 電話九段一八四四番
印刷販賣者請華堂 山田忠義 定價郵稅共計金五錢

天氣圖

WEATHER CHART.

THE CENTRAL METEOROLOGICAL OBSERVATORY OF JAPAN. TOKYO.



天氣豫報		WEATHER FORECASTS	
第一區 南乃至東、風 晴	II S-E fair	第二區 南乃至西、風 曇	III S-W cloudy
第三區 全 全	IV S-W cloudy	第四區 全 全	V S-W cloudy
第五區 全 曇少雨	VI S-W cloudy with some rain	第六區 全 全	VII S-W cloudy with some rain
第七區 全 全	VIII S-W cloudy with some rain	第八區 北乃至東、風 全	IX N-E cloudy with some rain
第九區 北乃至西、風 曇	X N-W cloudy		

東京豫報 TOKYO.
今晚ハ南寄リ、風量時々小雨
明日ハ南寄リ、風ヲ曇少雨。

暴風警報
第八九區、風雨強ク、五日後二時四十分警戒ス

七月五日午前六時各地觀測表
OBSERVATIONS at 6 a.m. (135° M.S.T.) July 5 1930

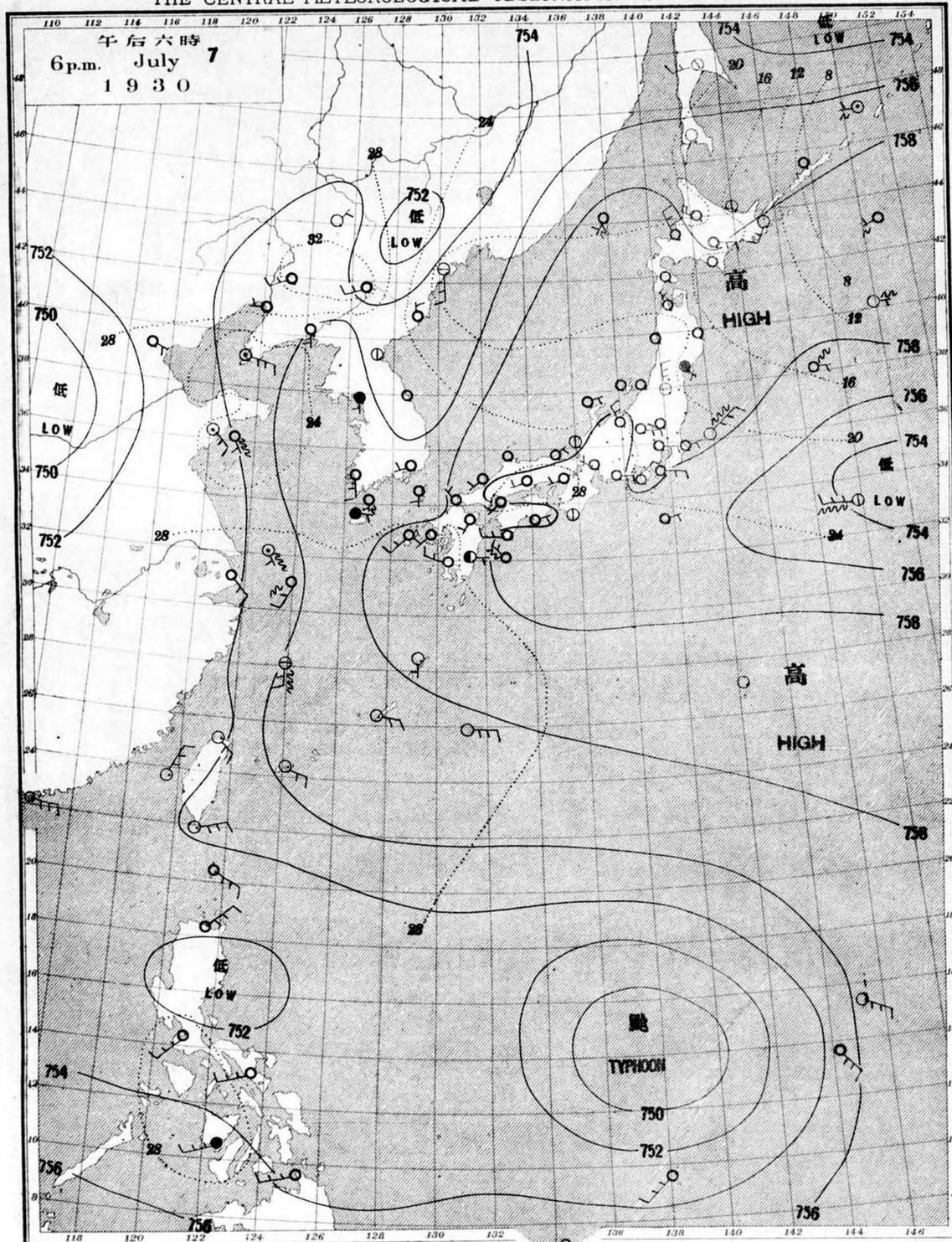
測候所 STATIONS	氣壓 Air Press. mm. 700+	氣溫 Temp. °C	風向		風速		雲量	雲形	天氣	雨量 mm. (1)							
			Dir.	Vel.	Force	Form											
パラオ Palau	54.9	25.3	W	4	10	KN	c	1	山形 Yamagata	53.9	21.4	-	0	10	N	r	5
恒春 Kōsuyun	53.5	25.6	-	1	10	N	r	12	秋田 Akita	53.6	19.4	-	1	10	N	r	4
臺南 Tainan	54.0	24.2	-	1	8	SK	c	34	水戸 Mito	54.0	22.7	WSW	2	10	N	r	2
澎湖 Hōko	52.4	26.9	S	5	10	KC	c	37	小倉 Onahama	54.3	20.6	-	1	10	SC	c	-
臺北 Taihoku	54.3	24.3	-	0	10	CS	f	1	石巻 Isinomaki	54.8	17.6	ENE	4	10	N	r	2
石垣 Isigakizima	54.5	27.1	S	5	1	C	b	1	水戸 Mito	56.0	17.8	S	3	10	N	r	8
那覇 Naha	56.6	26.3	SE	3	2	K	b	3	盛岡 Morioka	54.9	16.6	N	3	10	N	r	1
名瀬 Naze	56.8	26.6	-	1	2	K	b	3	宮古 Miyako	56.2	16.2	-	0	10	N	r	2
鹿兒島 Kagosima	57.2	24.3	-	1	10	N	c	-	青森 Aomori	55.0	16.3	-	1	10	N	r	2
									函館 Hakodate	55.2	15.6	-	1	10	N	r	-
宮崎 Miyazaki	58.1	23.8	-	1	0	K	b	-	釧路 Kuroi	55.2	14.5	SW	2	10	SK	c	-
熊本 Kumamoto	56.9	23.5	-	0	7	KC	bc	-	札幌 Sapporo	56.0	11.7	-	0	10	CS	c	-
足摺 Asizuri	57.3	25.9	SW	4	9	KN	bc	-	有明 Haboro	56.1	12.2	SSE	3	10	KC	c	-
高知 Kōchi	57.6	23.4	-	0	10	SK	c	-	旭川 Asahigawa	55.8	12.0	-	1	10	KC	c	-
室戸 Muroto	57.3	23.7	WNW	5	9	KN	c	-	津河 Urakawa	56.2	13.5	E	3	10	SC	c	-
徳島 Tokushima	56.9	23.8	-	0	8	KC	c	-	帯廣 Obihiro	56.4	11.0	-	0	10	KC	c	-
和歌山 Wakayama	56.8	24.0	-	1	3	KC	c	-	網走 Aburatsubo	55.7	13.0	NNW	3	10	S	c	-
潮郡 Simisaki	56.8	23.1	WNW	6	3	KC	c	-	釧路 Kuroi	55.5	13.4	-	1	10	C	c	-
大分 Ōita	56.8	23.2	-	0	0	-	b	-	根室 Nemuro	54.6	12.2	NNE	5	10	N	c	-
松山 Matuyama	56.7	24.6	-	1	9	CK	c	-	釧路 Kuroi	51.3	6.4	NW	13	10	N	c	7
大津 Tadotsu	56.5	24.6	-	0	10	SK	c	-	大泊 Ootomari	56.4	11.6	-	1	1	S	b	-
廣島 Hiroshima	56.6	25.6	-	1	10	S	c	-	敷香 Sikka	56.6	13.0	NNW	5	0	SC	b	-
岡山 Okayama	56.5	23.4	-	1	10	SK	c	-	釜山 Busan	53.9	25.1	SSE	2	10	S	c	-
神戸 Kobe	56.6	25.4	-	1	8	SK	c	-	濟州島 Saisyūtō	53.4	24.9	-	1	7	CS	bc	-
大阪 Ōsaka	56.4	25.1	WSW	2	9	SK	c	-	水戸 Mito	53.6	25.0	SSW	6	10	N	c	-
京都 Kyōto	56.4	23.4	-	0	10	N	r	-	仁川 Zinsen	51.4	20.9	SW	9	10	N	t	137
八木 Yagi	56.7	23.3	-	0	10	SC	c	-	江陵 Kōryō	50.3	27.6	WNW	5	10	SK	c	3
富江 Tomie	56.1	26.0	S	6	10	S	c	2	元山 Gensan	49.3	22.6	-	1	9	SK	c	74
長崎 Nagasaki	56.7	25.3	S	3	10	S	c	-	龍津 Zōsin	49.3	17.8	-	1	10	S	f	17
佐賀 Saga	56.4	26.0	SE	3	6	CS	bc	-	雄基 Yūki	51.5	15.3	NNW	4	10	N	r	9
福岡 Fukuoka	55.9	25.8	SSE	4	8	N	r	-	中江津 Tyūkōtin	48.6	20.1	-	1	6	CK	bc	5
飯塚 Iihara	55.3	26.4	SW	5	10	S	c	14	龍岩浦 Ryūganpo	50.5	21.2	NE	2	10	S	c	14
下関 Shimotsuki	56.1	24.3	ESE	4	2	SK	b	-	大連 Dairen	50.7	22.7	-	1	0	-	b	-
津田 Tsuta	55.4	26.9	SW	3	10	SK	c	-	營口 Yinkow	49.1	21.9	SSE	3	2	CK	b	5
境 Sakai	55.3	25.0	-	0	10	SK	c	-	奉天 Mukden	48.6	21.3	S	3	0	-	b	26
宮津 Miyadu	55.0	26.1	S	5	10	SK	c	-	長春 Changchun	48.2	20.0	-	1	10	S	c	29
津 Tsu	55.9	25.6	WSW	2	10	KC	c	-	天津 Tientsin	50.0	21.4	-	1	0	-	b	-
岐阜 Gifu	55.7	24.6	-	0	10	SK	c	-	青島 Tsingtau	50.8	22.5	NW	2	3	C	bc	-
名古屋 Nagoya	56.0	24.3	-	1	10	SK	c	-	上海 Shanghai	51.0	23.0	ESE	3	10	SK	c	-
濱松 Hamamatu	55.6	24.0	WSW	2	7	KC	h	-	ラサライ Rasazima								
長津島 Nagatsubo	55.3	23.7	W	4	10	KC	c	-	大東島 Ōagarizima								
沼津 Numazu	56.1	23.9	-	0	10	S	c	-	サイパン Saipan	56.0	24.5	ESE	6	10	KN	r	47
横濱 Yokohama	54.4	25.0	-	1	10	CK	c	-	ポナペ Ponape	56.9	24.3	-	0	10	SK	c	3
東京 Tōkyō	54.3	25.0	-	0	10	SC	c	-									
熊谷 Kumagaya	54.5	24.0	-	1	10	N	c	-									
布良 Mera	54.4	24.4	-	1	10	SK	c	-									
神子 Tyōsi	55.6	23.1	ENE	2	10	N	r	-									
八丈島 Hatidōzima	57.1	24.7	WNW	7	4	S	bc	-									
父島 Titizima	59.5	23.8	-	0	10	CS	c	-									
筑波山 Tukubasan	54.7	20.4	-	1	10	N	r	-									
高山 Takayama	56.7	18.9	-	0	10	N	c	-									
飯田 Iida	55.9	22.0	WSW	2	9	SK	c	-									
松本 Matsumoto	54.8	20.5	-	0	10	SK	c	-									
長野 Nagano	54.7	20.9	E	2	10	N	c	-									
甲府 Kōfu	55.3	23.2	-	0	10	SK	c	-									
前橋 Maebashi	54.5	22.3	NNW	5	10	N	r	1									
足尾 Asio	54.4	18.0	-	0	10	N	r	1									
宇都宮 Utsunomiya	54.7	22.9	-	1	10	N	r	1									
龜島 Hukushima	54.6	21.7	NNE	2	10	N	r	1									
鹿根 Hikone	56.0	23.9	-	1	10	SK	c	-									
伊吹山 Ibukisan	57.2	16.7	WNW	11	10	S	f	-									
福井 Fukui	56.3	24.3	-	1	10	SK	c	-									
金澤 Kanazawa	55.0	22.3	ESE	3	10	N	r	4									
福島 Fukushima	54.3	22.8	SSW	2	10	N	r	10									
伏木 Husiki	55.2	23.5	S	3	10	SK	c	-									
高田 Takata	55.1	22.6	-	1	10	N	r	1									
新潟 Niigata	54.4	22.4	SW	4	10	N	r	13									
相川 Aikawa	54.3	22.0	-	1	10	N	r	32									

七月四日午後六時各地觀測表
OBSERVATIONS at 6 p.m. (135° M.S.T.) July 4 1930

測候所 STATIONS	氣壓 Air Press. mm. 700+	氣溫 Temp. °C	風向		風速		雲量	雲形	天氣	雨量 mm. (2)							
			Dir.	Vel.	Force	Form											
パラオ Palau	53.9	26.8	WSW	5	10	KN	r	-	仁川 Zinsen	51.1	22.7	S	14	10	N	r	30
恒春 Kōsuyun	52.0	28.9	SW	2	10	SK	c	3	江陵 Kōryō	50.2	27.8	W	3	10	N	r	31
澎湖 Hōko	50.8	26.0	SSW	5	10	SK	c	15	元山 Gensan	49.4	22.4	-	1	10	N	r	31
臺北 Taihoku	51.9	26.4	S	2	10	SK	c	1	龍津 Zōsin	51.1	19.4	-	0	10	N	r	12
石垣 Isigakizima	53.6	28.8	S	6	4	K	bc	-	雄基 Yūki	51.9	16.7	WSW	2	10	N	r	3
那覇 Naha	55.5	29.0	SE	5	1	C	b	-	中江津 Tyūkōtin	44.1	26.5	SW	3	10	SK	c	-
名瀬 Naze	56.4	29.9	SSE	3	10	N	r	-	龍岩浦 Ryūganpo	47.9	23.2	S	6	10	S	c	-
鹿兒島 Kagosima	57.4	29.2	SSE	4	7	CS	bc	-	大連 Dairen	48.3	24.8	NW	6	7	S	bc	-
宮崎 Miyazaki	57.0	30.2	SSW	4	7	C	bc	-	營口 Yinkow	47.2	28.1	W	2	4	CS	bc	-
熊本 Kumamoto	57.0	30.1	WSW	4	7	KC	bc	-	奉天 Mukden	45.8	28.1	NW	4	4	K	bc	1
足摺 Asizuri	57.9	26.8	WSW	4	10	CS	c	-	長春 Changchun	42.0	23.8	-	1	10	N	r	6
高知 Kōchi	58.0	27.4	ESE	2	10	CS	c	-	天津 Tientsin	48.0	32.3	WSW	2	0	-	b	-
室戸 Muroto	58.0	25.1	W	4	10	CS	c	-	青島 Tsingtau	49.6	25.2	S	24	7	K	bc	-
和歌山 Wakayama	57.0	28.8	SSW	3	9	C	c	-	上海 Shanghai	50.7	30.6	ESE	4	10	SK	c	-
潮郡 Simisaki	57.7	26.5	WNW	5	9	C	c	-	ラサライ Rasazima								
大分 Ōita	56.7	28.1	NNW	2	8	KN	c	-	大東島 Ōagarizima	57.5	-	E	4	4	SK		

天氣圖
WEATHER CHART.

THE CENTRAL METEOROLOGICAL OBSERVATORY OF JAPAN. TOKYO



等壓線 Isobaric line	○ 快晴 Clear	⊗ 雪 Snow	↘ 軟風 Light Wind 2-4	↘ 烈風 Strong Gale 15-20	↘ 颶風 Hurricane 29-35
等溫線 Isothermal line	⊙ 晴 Fair	⊙ 霧 Fog	↘ 和風 Moderate Wind 4-6	↘ 疾風 20-25	↘ 強風 35-40
不連續線 Line of discontinuity	☁ 曇 Cloudy	⚡ 雷雨 Thunder-storm	↘ 疾風 Strong Wind 6-10	↘ 強風 25-29	↘ 強風 40 <
波/橫線 Sea-Disturbance; 無記號/海面平滑 No symbol means dead calm; 海面隆起/波/浪 Small swell; 浪少/波 Small swell; 浪可/波 Moderate swell; 浪稍高/波 Rough; 浪甚高/波 Very high; 怒濤 Phenomenal; 方向/波/浪/來/方 Direction shows in which swell or roller comes.	● 雨 Rain	⊙ 濃煙霧 Thick ho	↘ 強風 10-15	↘ 強風 25-29	↘ 強風 40 <

昭和五年三月七日第三種郵便物認可
昭和五年七月八日發行

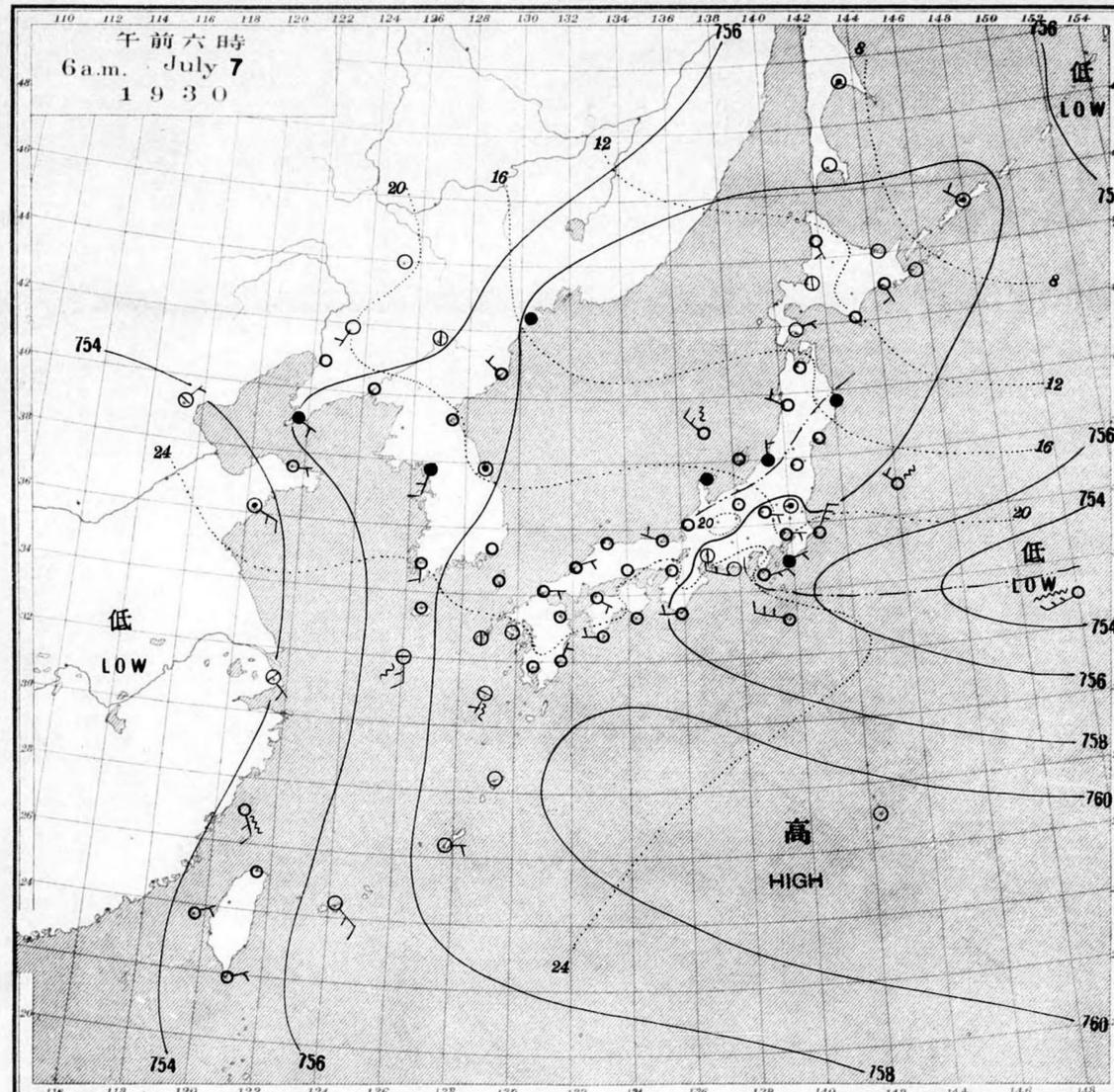
發行人發行所
東京市神田區西小川町一丁目四番地 電話九段一八四四番
印刷販賣者清華堂 山田忠義(定價郵稅共計收金五錢)

中央氣象臺

東京市神田區西小川町一丁目四番地 電話九段一八四四番
印刷販賣者清華堂 山田忠義(定價郵稅共計收金五錢)

天氣圖
WEATHER CHART.

THE CENTRAL METEOROLOGICAL OBSERVATORY OF JAPAN. TOKYO.



天氣豫報		WEATHER FORECASTS	
第一區 南乃至東, 風	晴	I S-E fair	
第二區 南乃至西, 風	全	II S-W fair	
第三區 全	全	III S-W fair	
第四區 全	全	IV S-W fair	
第五區 北乃至東, 風	曇	V N-E cloudy	
第六區 南乃至西, 風	全	VI S-W cloudy	
第七區 北乃至東, 風	全	VII N-E cloudy	
第八區 南乃至西, 風	晴	VIII S-W fair	
第九區 全	全	IX S-W fair	

天氣概況

今日日本附近=低氣壓ヲシテモ、ハーツエアラセシ、小笠原島附近、海上ニ七六〇程、高氣壓カアリ日本ヲ復テハ七五九程、モ、ガアラマス、其爲ニ小笠原島カヲ琉球ニカケ、及ヒ北海道、北部ダケハ快晴、其ノ他ハ全圖曇リ、勝テ北陸道、奥羽其他全圖所々ニ驟雨ガアラマス、溫度ハ東京、北ハ平年ヨリ低シ、其ノ餘、大度四合、平年ヨリ四度五合、低シ、東京、北西ハ平年ヨリ少シ高メ、ス。

東京豫報 TOKYO.

今晚ハ南ノ風、量リ勝テ、明日ハ初ノ北東ノ風、量リ勝テ、後南西ノ風、テ天氣、變シ、ス。

暴風警報

第八、九區、六日午後二時五十分警戒ヲ解ク、第六、七區、七日午前九時十分警戒ヲ解ク。

七月六日午前六時各地觀測表
OBSERVATIONS at 6 a.m. (135° M.S.T.) July 6 1930

測候所 STATIONS	氣壓 Air Press. mm. 700+	氣溫 Air Temp. °C	風向		雲量 Clouds Amt. Form	天候 Weather	雨量 Precip. mm. (1)	測候所 STATIONS	氣壓 Air Press. mm. 700+	氣溫 Air Temp. °C	風向		雲量 Clouds Amt. Form	天候 Weather	雨量 Precip. mm. (1)		
			Dir.	Vel.							Dir.	Vel.					
パラオ Palau	56.3	24.7	W	6	10	N	r	44	山形 Yamagata	54.0	15.2	-	1	10	N	r	50
恒春 Kōsyun	54.5	25.4	-	1	1	C	b	7	秋田 Akita	52.8	16.2	SE	3	10	N	r	83
臺北 Taitō	55.6	24.4	NW	2	8	K	c	9	水戸 Mito	54.6	19.2	-	1	10	S	c	-
臺南 Tainan	54.2	24.1	-	1	4	SK	bc	15	小名瀬 Onahama	54.9	18.0	-	1	10	S	c	2
澎湖 Hōko	54.2	26.7	SSW	3	10	N	r	15	石巻 Isinomaki	55.1	15.3	-	1	10	N	r	57
臺北 Taihoku	54.8	23.0	-	1	2	SK	bc	3	水澤 Midusawa	55.3	14.5	-	1	10	N	r	99
石垣 Isigakizima	56.1	26.7	SSE	4	3	SK	bc	3	盛岡 Morioka	55.9	13.4	WSW	2	10	N	r	55
那覇 Naha	57.7	26.0	SE	3	2	SK	b	2	宮古 Miyako	53.4	15.0	-	0	10	N	r	12
名瀬 Naze	57.9	25.4	-	1	0	K	b	2	青森 Aomori	55.0	14.9	ESE	7	10	N	r	8
鹿兒島 Kagosima	58.1	23.4	-	1	1	C	b	14	南 部 Hakodate	-	-	-	-	-	-	-	-
宮崎 Miyazaki	57.6	24.9	-	1	1	C	b	1	遼 寧 Suttu	55.8	15.7	SSE	8	10	N	c	-
熊本 Kumamoto	57.6	25.9	SW	2	7	SK	bc	2	札幌 Sapporo	56.2	15.2	SSE	5	10	SK	c	-
足摺 Asizuri	57.0	24.9	WSW	4	6	CS	bc	-	羽幌 Haboro	56.5	13.8	SE	4	10	SK	c	-
高知 Kōchi	57.1	23.2	-	0	9	C	c	-	旭川 Asahigawa	56.9	12.7	-	0	10	N	c	-
室戸 Muroto	56.4	24.2	WNW	4	10	S	f	-	浦河 Urakawa	57.5	11.9	ESE	5	10	SK	c	-
徳島 Tokushima	56.4	24.0	-	1	10	CS	c	-	帯広 Obihiro	58.0	11.7	ESE	2	10	SK	c	-
和歌山 Wakayama	56.3	25.3	-	0	8	CS	c	-	網走 Abasiri	57.8	9.4	-	0	10	SK	c	-
潮岬 Siomisaki	56.4	25.7	WNW	4	7	SK	bc	-	剣路 Kusiro	58.7	7.9	SSE	3	10	N	c	-
大分 Ōita	57.0	25.2	-	0	8	SK	c	-	根室 Nemuro	58.0	7.9	SSE	3	10	S	e	-
松山 Matuyama	56.8	25.1	E	2	9	SK	c	-	釧路 Kuroishi	57.9	5.3	WNW	2	10	N	c	5
多度津 Tadotsu	55.9	27.2	SW	4	7	C	bc	-	大 泊 Ootomari	58.2	12.0	-	1	3	CS	bc	-
廣島 Hirosima	56.2	26.3	SW	2	10	SK	c	-	敷香 Sikka	57.8	8.4	WNW	2	10	S	f	-
岡山 Okayama	56.1	26.0	W	2	9	CS	c	-	釜山 Husan	55.8	25.0	WNW	2	10	N	c	13
神戸 Kōbe	55.9	25.4	-	1	7	C	bc	-	濟州島 Saisyūtō	55.8	26.5	SSW	3	3	CS	bc	-
大阪 Ōsaka	55.7	25.9	SW	5	4	CS	bc	-	水浦 Moppo	55.5	25.0	SSW	4	10	S	c	6
京都 Kyōto	56.0	23.4	-	1	8	SK	c	-	仁川 Zinsen	55.5	20.7	-	1	10	S	c	19
富木 Yagi	56.3	25.2	SE	2	10	SK	c	-	江陵 Kōryō	55.2	20.5	N	2	10	S	f	8
富江 Tomie	57.3	26.1	SSW	5	6	S	bc	2	元山 Gensan	55.5	19.3	E	2	10	N	r	1
長崎 Nagasaki	57.8	25.6	SW	7	10	S	c	2	雄基 Yūki	56.3	15.8	SSE	2	10	N	c	-
佐賀 Saga	57.3	25.4	-	0	10	SK	c	2	雄基 Yūki	56.8	13.7	SE	2	10	N	r	1
福岡 Fukuoka	56.7	25.8	-	1	10	SK	e	1	中江津 Tyūkōtin	53.2	18.9	-	0	1	S	b	-
藤原 Ituhara	56.4	26.6	SW	7	10	N	c	15	龍岩浦 Ryūganpo	56.1	22.0	-	1	10	S	c	-
下関 Simonoseki	56.8	25.1	NW	2	7	SK	bc	3	大連 Dairen	54.4	21.5	-	1	9	C	c	-
濱田 Hamada	55.8	24.6	SW	6	10	N	c	5	營口 Yinkow	53.2	23.4	SSW	4	10	CS	c	-
境 Sakai	56.2	22.9	W	3	10	N	r	42	奉天 Mukden	52.2	20.1	S	2	1	SK	b	2
宮津 Miyadu	55.2	23.8	-	0	10	SK	c	13	長春 Changchun	50.7	19.1	-	1	0	-	b	2
津 Tu	55.4	25.8	W	3	4	CK	bc	1	天津 Tientsin	52.4	24.8	-	1	0	-	b	-
岐阜 Gifu	55.2	25.2	-	0	9	SK	c	1	青島 Tsingtau	53.8	20.9	SE	2	10	S	f	-
名古屋 Nagoya	55.4	24.3	-	0	7	SK	bc	-	上海 Shanghai	52.7	26.6	SE	5	10	SK	c	-
濱松 Hamamatu	55.2	24.8	W	3	7	CK	bc	-	ラサ島 Rasazima	-	-	-	-	-	-	-	-
長津宮 Nagaturo	54.5	24.2	SW	7	9	SC	e	-	大東島 Ooagarizima	58.5	-	SE	2	1	C	b	0-10
沼津 Numadu	54.2	23.5	-	1	3	S	bc	-	サイパン Saipan	57.2	23.9	ESE	4	10	KN	r	10
横濱 Yokohama	54.7	20.9	E	3	10	S	e	-	ポナペ Ponape	56.6	25.0	-	1	7	K	bc	9
東京 Tōkyō	55.0	20.6	E	2	10	SK	e	-	船 名 東 経 北 緯 氣 壓 風 向 風 力 天 候								
熊谷 Kumagaya	54.8	20.2	SE	2	10	N	c	-	SHIP. E Long. N Lat. Air Pressure 700+ Wind (3) Dir. Force Weath.								
布良 Mera	54.3	22.3	E	2	10	S	e	-	Syōkei m.	129	35	54.6	WSW	4	r	-	
鎌子 Tyōsi	54.4	20.4	-	1	10	N	c	-	Anakusa m.	135	38	53.6	W	4	c	-	
八丈島 Hatidōyōzima	56.7	25.2	WNW	5	10	S	e	-	5thDaibosi m.	141	37	55.1	NNE	4	e	-	
父島 Titizima	60.3	23.6	-	0	10	CS	c	-	Syuri m.	129	28	56.9	SE	2	bc	f	
筑波山 Tukubasan	54.3	20.4	SW	3	6	CK	bc	-	Urup m.	151	46	55.9	NW	4	f	-	
高山 Takayama	56.0	19.8	-	0	10	N	c	1	Dairen m.	124	37	54.1	SE	4	f	-	
飯田 Iida	55.2	22.0	W	2	10	SK	r	3	Siragi m.	130	34	55.1	SW	1	bc	0	
松本 Matumoto	54.4	20.0	-	0	9	SK	c	-	Oridono m.	158	45	47.0	NW	3	bc	0	
長野 Nagano	53.9	21.0	-	1	10	N	c	1	Yoneyama m.	144	47	56.1	-	0	bc	0	
甲府 Kōfu	53.6	23.4	-	1	10	S	e	-	Hague m.	141	35	55.1	NE	2	e	-	
前橋 Maebasi	54.7	20.4	-	1	10	S	r	-	Hanasaki m.	143	42	53.6	ESE	2	e	-	
足尾 Asio	54.7	18.0	-	0	9	CS	f	-	観 測 所 時 刻 氣 壓 風 向 風 力 氣 温 天 候								
宇都宮 Utsunomiya	54.6	20.3	-	1	10	S	f	-	STATIONS Time Air Pressure 700+ Wind (3) Dir. Force Air Temp. Weather.								
福島 Fukuushima	54.8	18.0	-	0	10	N	r	32	Hongkong	11	52.7	W	1	26	overcast		
彦根 Hikone	55.1	24.7	SSE	2	10	N	r	-	Manila	7	55.7	S	2	24	rain		
伊吹山 Ibukisan	56.2	17.7	WSW	7	10	N	r	23	Appari	7	54.5	-	0	25	fair		
福井 Fukui	55.4	23.5	-	1	10	N	r	20	Legaspi	7	55.1	WSW	1	26	overcast		
金澤 Kanazawa	55.0	23.1	W	3	10	N	r	9	Hailo	7	56.6	-	0	26	overcast		
輪島 Wazima	54.2	23.0	SW	4	10	SK	c	5	Surigao	7	56.3	WSW	2	24	overcast		
伏木 Husiki	55.1	23.0	SW	2	10	N	r	27	Yap	7	55.7	W	2	-	rain		
高田 Takata	54.6	22.9	-	1	10	N	r	9	Guam	7	54.5	SE	1	-	overcast		
新潟 Niigata	53.3	22.8	SW	8	10	N	r	26	Basco	7	54.2	SE	2	26	fair		
新 潟 Niigata	53.4	21.9	SW	3	10	N	c	9									

天 氣 Weather 快晴 Clear 晴 Fair 曇 Cloudy 雨 Rain 雪 Snow 霧 Fog 雷雨 Thunderstorm 濃霧 Thick haze
記 號 Notation b bc c r s f t h

七月五日午後六時各地觀測表
OBSERVATIONS at 6 p.m. (135° M.S.T.) July 5 1930

測候所 STATIONS	氣壓 Air Press. mm. 700+	氣溫 Air Temp. °C	風向		雲量 Clouds Amt. Form	天候 Weather	雨量 Precip. mm. (2)	測候所 STATIONS	氣壓 Air Press. mm. 700+	氣溫 Air Temp. °C	風向		雲量 Clouds Amt. Form	天候 Weather	雨量 Precip. mm. (2)									
			Dir.	Vel.							Dir.	Vel.												
パラオ Palau	54.9	25.7	WSW	4	10	N	r	21	仁川 Zinsen	52.4	21.6	WSW	3	10	S	c	1							
恒春 Kōsyun	54.0	27.2	-	1	10	SK	c	6	江陵 Kōryō	50.6	26.0	-	1	0	SK	b	2							
澎湖 Hōko	52.8	27.5	SSE	7	10	SK	c	-	元山 Gensan	50.4	23.8	NNE	5	10	S	c	-							
臺北 Taihoku	53.9	25.8	-	1	10	N	t	14	城津 Zōsin	51.3	19.5	SSW	3	10	S	c	-							
石垣 Isigakizima	54.5	29.2	S	5	1	KN	b	c	-	雄基 Yūki	53.6	14.1	NNE	3	10	N	r	-						
那覇 Naha	56.1	28.5	SSW	4	9	CS	c	-	中江津 Tyūkōtin	46.1	31.2	WNW	3	4	KN	bc	-							
名瀬 Naze	56.5	30.8	S	3	1	K	b	2	龍岩浦 Ryūganpo	50.9	26.1	SSW	4	7	S	bc	-							
鹿兒島 Kagosima	56.6	30.5	WSW	2	8	K	c	c	-	大連 Dairen	50.7	26.7	S	5	0	-	b	-						
宮崎 Miyazaki	56.8	30.7	WSW	4	10	CS	c	1	營口 Yinkow	49.5	29.5	SW	4	0	-	b	-							
熊本 Kumamoto	56.1	29.8	WSW	4	9	C	c	2	奉天 Mukden	48.6	27.6	NNE	4	7	S	bc	-							
足摺 Asizuri	56.2	27.3	WSW	4	7	CS	bc	-	長春 Changchun	47.3	24.2	-	0	10	SC	c	2							
高知 Kōchi	56.2	27.9	ESE	2	8	KN	c	c	-	天津 Tientsin	49.1	36.6	SSE	3	7	CK	bc	-						
室戸 Muroto	55.9	25.5	W	5	10	N	c	c	-	青島 Tsingtau	51.4	25.6	SE	6	1	K	b	-						
和歌山 Wakayama	55.1	29.7	SSW	4	1	SK	b	-	-	上海 Shanghai	50.6	31.2	ESE	4	10	CS	c	-						
潮岬 Siomisaki	56.1	26.2	WNW	5	10	KN	c	c	-	ラサ島 Rasazima	-	-	-	-	-	-	-	-						
大分 Ōita	55.1	30.0	-	0	10	C	c	1	大東島 Ooagarizima	57.3	-	S	9	2	SK	b	-							
松山 Matuyama	55.1	28.8	-	1	10	CS	c	-	午 前 六 時 6 a.m. 正 午 NOON															
多度津 Tadotsu	54.4	31.0	SSW	4	7	C	bc	-	地 名 氣 壓 風 向 風 力 氣 温 雨 量 天 候 氣 壓 風 向 風 力 氣 温 雨 量 天 候															
廣島 Hirosima	54.9	30.4	S	3	10	C	c	-	STATIONS Air Pressure 700+ Wind Dir. Force Air Temp. Precip. Weather															
岡山 Okayama	54.3	31.3	SW	4	9	CS	c	-	SHIP. E Long. N Lat. Air Pressure 700+ Wind (3) Dir. Force Weath.															
大阪 Ōsaka	54.6	29.7	SW	7	1	CS	b	-	26thKyōdō m.	122	37	51.3	SE	3	bc	-								
富江 Tomie	55.7	27.7	SSW	7	4	SK	bc																	

七月七日午前六時各地觀測表
OBSERVATIONS at 6 a.m. (135° M.S.T.) July 7 1930

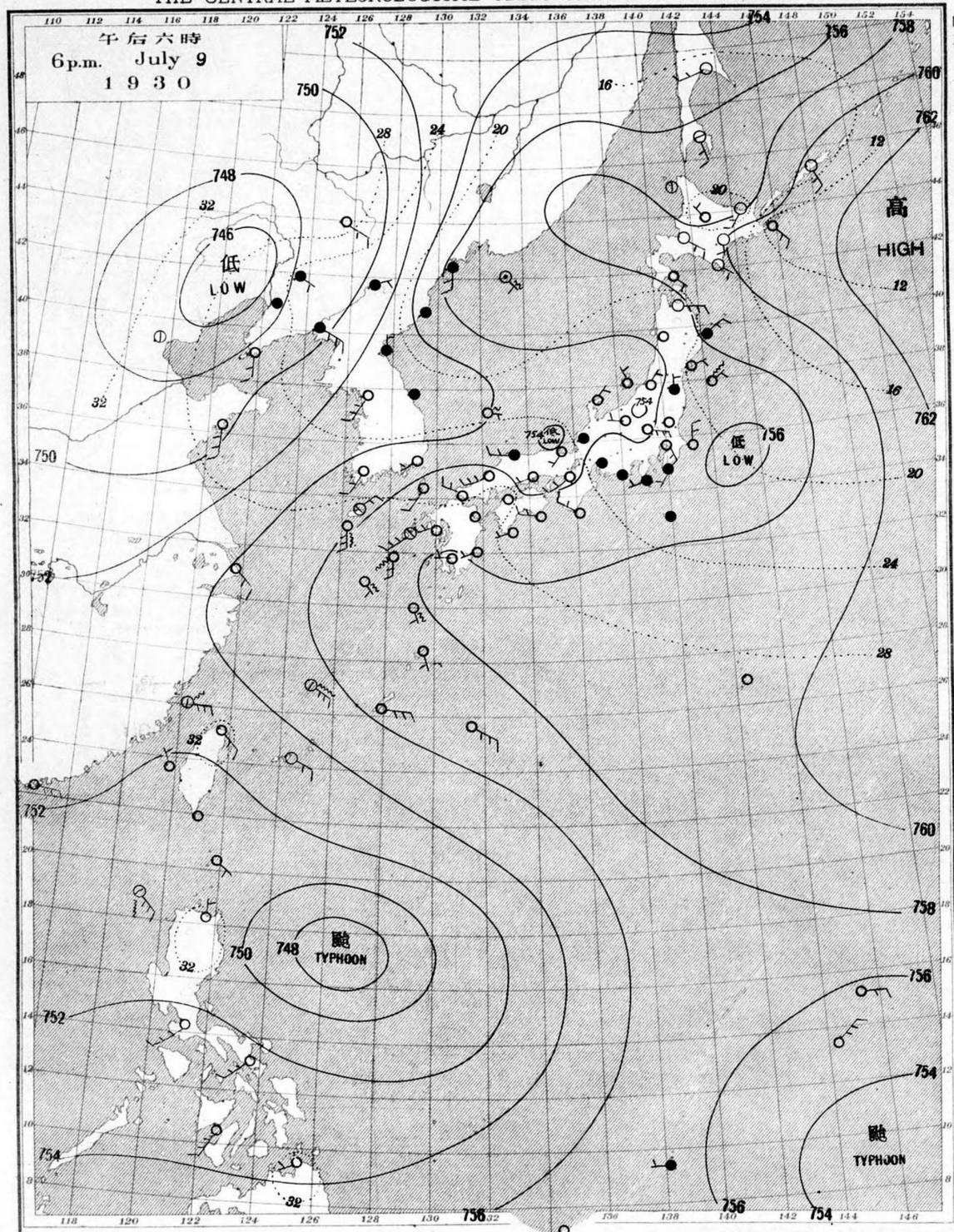
測候所	氣壓	氣溫	風向	風速	雲量	雲形	天氣	雨量	測候所	氣壓	氣溫	風向	風速	雲量	雲形	天氣	雨量																																																																																											
STATIONS	Air Press. mm. 760+	Air Temp. °C	Wind Direc.	Vel. m/s	Clouds Amt.	Form	Weather	Precip. mm. (1)	STATIONS	Air Press. mm. 760+	Air Temp. °C	Wind Direc.	Vel. m/s	Clouds Amt.	Form	Weather	Precip. mm. (1)																																																																																											
パラオ Palau	55.5	27.1	WSW	7	10	CS	c	14	山形 Yamagata	58.0	19.1	-	1	9	N	c	91																																																																																											
恒春 Kōsyun	55.3	25.8	ENE	2	10	CS	c	2	秋田 Akita	58.2	17.8	WNW	3	10	N	c	11																																																																																											
臺北 Taitō	57.0	25.0	-	1	10	N	c	7	水戸 Mito	58.1	17.2	NE	2	10	S	c	-																																																																																											
臺南 Tajnan	54.9	26.0	-	1	9	N	c	-	水戸 Onahama	58.5	17.6	NNE	2	10	S	c	-																																																																																											
澎湖 Hōko	54.8	26.7	ENE	3	8	SK	c	-	石巻 Isinomaki	58.3	16.6	-	0	10	SK	c	8																																																																																											
臺北 Taihoku	55.6	24.3	-	1	10	SK	c	23	水戸 Midusawa	58.1	16.1	SE	2	10	S	c	3																																																																																											
石垣 Isigakizima	57.3	26.8	SE	4	2	SK	b	-	盛岡 Morioka	58.5	14.5	-	1	10	N	r	7																																																																																											
那覇 Naha	58.7	25.3	E	2	0	K	b	1	宮古 Miyako	58.8	14.8	-	1	10	N	r	8																																																																																											
名瀨 Naze	59.2	24.2	-	1	0	SK	b	-	青森 Aomori	58.1	16.2	-	0	10	SK	c	1																																																																																											
鹿兒島 Kagosima	59.7	24.2	-	1	10	CS	c	-	南部 Hakodate	59.0	15.1	ENE	2	0	S	b	-																																																																																											
宮崎 Miyazaki	59.4	25.0	NNE	2	10	CK	c	-	勝田 Suttu	58.8	14.6	SSE	8	0	SC	b	-																																																																																											
熊本 Kumamoto	59.5	23.9	-	0	10	SK	c	-	札幌 Sapporo	59.0	12.1	-	1	6	SC	bc	-																																																																																											
足摺 Asizuri	58.8	25.3	W	3	10	CS	c	-	羽幌 Haboro	58.8	15.2	SSE	2	10	S	c	-																																																																																											
高知 Kōchi	58.7	23.1	-	1	8	KC	c	-	旭川 Asahigawa	58.6	14.1	NNW	2	9	SK	c	-																																																																																											
室戸 Muroto	58.6	24.2	-	1	10	CS	c	-	浦河 Urakawa	59.4	12.0	-	1	10	S	c	-																																																																																											
徳島 Tokushima	59.0	24.7	NW	2	10	KC	c	-	帯広 Obihiro	59.6	11.0	-	0	0	SK	b	-																																																																																											
和歌山 Wakayama	58.4	25.0	-	2	8	C	c	-	網走 Abasiri	58.8	10.6	-	0	1	C	b	-																																																																																											
潮郡 Siomisaki	57.7	25.3	W	3	8	KC	c	-	釧路 Kusiro	59.4	9.6	SSE	2	10	S	c	-																																																																																											
大分 Ōita	59.7	22.3	-	0	8	C	c	7	根室 Nemuro	58.6	10.4	-	1	2	SK	b	-																																																																																											
松山 Matuyama	59.3	22.1	ESE	2	10	KC	c	11	紗那 Syana	58.7	6.4	NW	2	10	S	f	-																																																																																											
冬度津 Tadotu	58.9	24.6	WSW	3	10	KC	c	-	大泊 Ootomari	57.8	11.4	-	0	0	-	b	-																																																																																											
廣島 Hiroshima	59.4	22.2	-	1	9	SK	c	-	釧路 Sikka	57.6	8.9	-	1	10	S	f	-																																																																																											
岡山 Okayama	59.0	23.1	-	0	8	CS	c	45	釜山 Husan	58.6	21.8	-	0	10	SK	c	24																																																																																											
神戸 Kōbe	58.6	24.1	-	1	10	SK	c	13	濟州島 Saisyūtō	57.8	23.5	-	1	8	KC	c	-																																																																																											
大阪 Ōsaka	58.5	24.8	-	1	9	SK	c	10	水戸 Moppo	57.9	24.0	S	2	10	S	c	4																																																																																											
京都 Kyōto	58.4	23.5	-	0	9	C	c	5	仁川 Zinsen	57.6	21.3	SSW	4	10	N	r	20																																																																																											
八木 Yagi	58.9	23.7	-	0	10	SK	c	3	江陵 Kōryō	57.5	19.4	-	0	10	S	f	-																																																																																											
富江 Tomie	59.0	25.8	-	1	3	CK	bc	-	元山 Gensan	57.2	20.2	-	1	10	N	c	-																																																																																											
長崎 Nagasaki	59.4	24.8	-	1	1	C	b	-	慶州 Zyōsin	57.9	17.3	NW	2	10	C	c	-																																																																																											
佐賀 Saga	59.6	24.6	-	1	9	SK	c	3	雄基 Yūki	58.3	15.5	-	1	10	N	r	4																																																																																											
福岡 Fukuoka	59.2	22.4	-	1	4	C	bc	-	中江津 Tyūkōtin	55.5	19.2	-	1	4	SK	bc	-																																																																																											
藤原 Ituhara	59.1	21.3	-	0	10	CK	c	21	龍宮浦 Ryūganpo	57.1	21.8	-	1	10	S	c	-																																																																																											
下関 Simonoseki	59.3	22.5	E	2	10	SK	c	4	大連 Dairen	56.0	21.0	ESE	3	10	N	r	-																																																																																											
濱田 Hamada	59.3	20.3	ENE	2	10	SC	c	14	營口 Yinkow	56.3	21.0	-	1	10	C	c	-																																																																																											
境 Sakai	59.1	22.6	-	0	8	SC	c	43	奉天 Mukden	54.8	20.0	SSW	2	0	-	b	-																																																																																											
宮津 Miyadu	58.9	23.3	WNW	3	10	SK	c	11	長春 Changchun	55.0	20.1	-	0	0	SK	b	-																																																																																											
津 Tu	57.6	25.8	NW	8	6	C	bc	1	天津 Tientsin	55.7	23.8	NE	2	6	CK	bc	-																																																																																											
岐阜 Gifu	57.6	24.0	-	0	3	CK	bc	-	青島 Tsingtau	53.6	22.2	ESE	4	10	S	f	-																																																																																											
名古屋 Nagoya	57.7	23.3	-	1	4	CK	bc	-	上海 Shanghai	54.0	26.4	SE	3	7	SK	bc	-																																																																																											
濱松 Hamamatu	57.4	25.4	WNW	5	1	KC	b	-	ラサライ Rasazima	-	-	-	-	-	-	-	-																																																																																											
長野 Nagano	56.8	22.8	ENE	5	10	S	c	-	大東島 Ōagarizima	59.1	-	ENE	2	0	SK	b	0-10																																																																																											
沼津 Numadu	56.8	24.8	-	0	10	SK	c	-	リパル Saipan	56.0	25.5	ESE	10	9	K	c	24																																																																																											
横濱 Yokohama	57.9	21.3	NNE	3	10	SK	c	-	ポナペ Ponape	57.0	25.4	-	1	10	KN	c	13																																																																																											
東京 Tōkyō	57.8	20.0	E	2	10	N	c	-	<table border="1"> <thead> <tr> <th>船名</th> <th>東經</th> <th>北緯</th> <th>氣壓</th> <th>風向</th> <th>風力</th> <th>天氣</th> </tr> <tr> <th>SHIP.</th> <th>E Long.</th> <th>N Lat.</th> <th>Air Pressure 700+</th> <th>Wind (3)</th> <th>Force</th> <th>Weather.</th> </tr> </thead> <tbody> <tr> <td>Amakusa</td> <td>m. 133</td> <td>42</td> <td>56.4</td> <td>S</td> <td>2</td> <td>c</td> </tr> <tr> <td>Tōen</td> <td>m. 126</td> <td>31</td> <td>60.0</td> <td>S</td> <td>1</td> <td>bc</td> </tr> <tr> <td>Urup</td> <td>m. 151</td> <td>47</td> <td>57.2</td> <td>N</td> <td>3</td> <td>f</td> </tr> <tr> <td>Hague</td> <td>m. 144</td> <td>37</td> <td>55.4</td> <td>NW</td> <td>2</td> <td>c</td> </tr> <tr> <td>Yae</td> <td>m. 150</td> <td>33</td> <td>52.6</td> <td>WSW</td> <td>5</td> <td>c</td> </tr> <tr> <td>Oridono</td> <td>m. 154</td> <td>43</td> <td>57.4</td> <td>NW</td> <td>3</td> <td>c</td> </tr> <tr> <td>TetuKeihuku</td> <td>m. 129</td> <td>35</td> <td>59.5</td> <td>-</td> <td>0</td> <td>c</td> </tr> <tr> <td>Nisiyama</td> <td>m. 137</td> <td>39</td> <td>57.2</td> <td>NW</td> <td>3</td> <td>c</td> </tr> <tr> <td>Hanasaki</td> <td>m. 142</td> <td>39</td> <td>56.1</td> <td>ENE</td> <td>3</td> <td>r</td> </tr> <tr> <td>Bandai</td> <td>m. 121</td> <td>27</td> <td>57.7</td> <td>SSE</td> <td>3</td> <td>c</td> </tr> <tr> <td>Akibasan</td> <td>m. 126</td> <td>32</td> <td>58.9</td> <td>S</td> <td>3</td> <td>bc</td> </tr> </tbody> </table>									船名	東經	北緯	氣壓	風向	風力	天氣	SHIP.	E Long.	N Lat.	Air Pressure 700+	Wind (3)	Force	Weather.	Amakusa	m. 133	42	56.4	S	2	c	Tōen	m. 126	31	60.0	S	1	bc	Urup	m. 151	47	57.2	N	3	f	Hague	m. 144	37	55.4	NW	2	c	Yae	m. 150	33	52.6	WSW	5	c	Oridono	m. 154	43	57.4	NW	3	c	TetuKeihuku	m. 129	35	59.5	-	0	c	Nisiyama	m. 137	39	57.2	NW	3	c	Hanasaki	m. 142	39	56.1	ENE	3	r	Bandai	m. 121	27	57.7	SSE	3	c	Akibasan	m. 126	32	58.9	S	3	bc
船名	東經	北緯	氣壓	風向	風力	天氣																																																																																																						
SHIP.	E Long.	N Lat.	Air Pressure 700+	Wind (3)	Force	Weather.																																																																																																						
Amakusa	m. 133	42	56.4	S	2	c																																																																																																						
Tōen	m. 126	31	60.0	S	1	bc																																																																																																						
Urup	m. 151	47	57.2	N	3	f																																																																																																						
Hague	m. 144	37	55.4	NW	2	c																																																																																																						
Yae	m. 150	33	52.6	WSW	5	c																																																																																																						
Oridono	m. 154	43	57.4	NW	3	c																																																																																																						
TetuKeihuku	m. 129	35	59.5	-	0	c																																																																																																						
Nisiyama	m. 137	39	57.2	NW	3	c																																																																																																						
Hanasaki	m. 142	39	56.1	ENE	3	r																																																																																																						
Bandai	m. 121	27	57.7	SSE	3	c																																																																																																						
Akibasan	m. 126	32	58.9	S	3	bc																																																																																																						
伊吹山 Ibukisan	58.9	15.7	NW	7	10	S	f	6	<table border="1"> <thead> <tr> <th>觀測所</th> <th>時刻</th> <th>氣壓</th> <th>風向</th> <th>風力</th> <th>氣溫</th> <th>天氣</th> </tr> <tr> <th>STATIONS</th> <th>Time</th> <th>Air Pressure 700+</th> <th>Wind (3)</th> <th>Force</th> <th>Air Temp.</th> <th>Weather.</th> </tr> </thead> <tbody> <tr> <td>Hongkong</td> <td>11</td> <td>53.0</td> <td>E</td> <td>2</td> <td>26</td> <td>rain</td> </tr> <tr> <td>Manila</td> <td>7</td> <td>54.5</td> <td>E</td> <td>9</td> <td>24</td> <td>fair?</td> </tr> <tr> <td>Appari</td> <td>7</td> <td>54.2</td> <td>-</td> <td>0</td> <td>25</td> <td>fair</td> </tr> <tr> <td>Legaspi</td> <td>7</td> <td>53.9</td> <td>SW</td> <td>2</td> <td>25</td> <td>overcast</td> </tr> <tr> <td>Iloilo</td> <td>7</td> <td>55.7</td> <td>SW</td> <td>4</td> <td>26</td> <td>overcast</td> </tr> <tr> <td>Surigao</td> <td>7</td> <td>54.2</td> <td>WSW</td> <td>2</td> <td>27</td> <td>overcast</td> </tr> <tr> <td>Yap</td> <td>7</td> <td>55.1</td> <td>WSW</td> <td>2</td> <td>-</td> <td>rain</td> </tr> <tr> <td>Guam</td> <td>7</td> <td>55.4</td> <td>S</td> <td>1</td> <td>-</td> <td>overcast</td> </tr> <tr> <td>Basco</td> <td>7</td> <td>51.5</td> <td>ESE</td> <td>2</td> <td>27</td> <td>overcast</td> </tr> </tbody> </table>									觀測所	時刻	氣壓	風向	風力	氣溫	天氣	STATIONS	Time	Air Pressure 700+	Wind (3)	Force	Air Temp.	Weather.	Hongkong	11	53.0	E	2	26	rain	Manila	7	54.5	E	9	24	fair?	Appari	7	54.2	-	0	25	fair	Legaspi	7	53.9	SW	2	25	overcast	Iloilo	7	55.7	SW	4	26	overcast	Surigao	7	54.2	WSW	2	27	overcast	Yap	7	55.1	WSW	2	-	rain	Guam	7	55.4	S	1	-	overcast	Basco	7	51.5	ESE	2	27	overcast														
觀測所	時刻	氣壓	風向	風力	氣溫	天氣																																																																																																						
STATIONS	Time	Air Pressure 700+	Wind (3)	Force	Air Temp.	Weather.																																																																																																						
Hongkong	11	53.0	E	2	26	rain																																																																																																						
Manila	7	54.5	E	9	24	fair?																																																																																																						
Appari	7	54.2	-	0	25	fair																																																																																																						
Legaspi	7	53.9	SW	2	25	overcast																																																																																																						
Iloilo	7	55.7	SW	4	26	overcast																																																																																																						
Surigao	7	54.2	WSW	2	27	overcast																																																																																																						
Yap	7	55.1	WSW	2	-	rain																																																																																																						
Guam	7	55.4	S	1	-	overcast																																																																																																						
Basco	7	51.5	ESE	2	27	overcast																																																																																																						
福井 Fukui	59.0	22.2	-	1	10	SK	c	10	網走 Abasiri	57.3	11.4	-	1	10	SC	c	-																																																																																											
金澤 Kanazawa	58.9	20.8	-	1	10	N	r	2	根室 Nemuro	57.9	8.0	SSE	2	8	SK	c	-																																																																																											
輪島 Wazima	59.1	20.0	-	1	10	N	r	1	紗那 Syana	58.3	7.2	NW	2	10	S	c	-																																																																																											
伏木 Husiki	59.2	21.3	-	1	10	N	r	1	大泊 Ootomari	57.2	13.4	SSW	2	0	CS	b	-																																																																																											
高田 Takata	59.4	20.0	-	1	10	N	r	11	釧路 Sikka	57.0	12.8	S	3	0	-	b	-																																																																																											
新潟 Niigata	59.0	19.1	N	3	10	N	r	4	釜山 Husan	57.6	21.0	WNW	2	10	N	r	18																																																																																											
相川 Aikawa	58.9	18.8	-	1	10	N	c	-	濟州島 Saisyūtō	56.9	26.6	N	2	10	SK	c	-																																																																																											
									水戸 Moppo	56.6	24.6	S	6	10	K	r	-																																																																																											

天氣 Weather 快晴 Clear 晴 Fair 曇 Cloudy 雨 Rain 雪 Snow 霧 Fog 雷雨 Thunderstorm 濃煙霧 Thick haze
記號 Notation b bc c r s f t h

七月六日午後六時各地觀測表
OBSERVATIONS at 6 p.m. (135° M.S.T.) July 6 1930

測候所	氣壓	氣溫	風向	風速	雲量	雲形	天氣	雨量	測候所	氣壓	氣溫	風向	風速	雲量	雲形	天氣	雨量
STATIONS	Air Press. mm. 760+	Air Temp. °C	Wind Direc.	Vel. m/s	Clouds Amt.	Form	Weather	Precip. mm. (2)	STATIONS	Air Press. mm. 760+	Air Temp. °C	Wind Direc.	Vel. m/s	Clouds Amt.	Form	Weather	Precip. mm. (2)
パラオ Palau	54.9	27.5	WSW	6	10	K	c	-	仁川 Zinsen	56.3	27.4	W	4	1	K	b	-
恒春 Kōsyun	54.4	29.0	ENE	4	6	C	bc	-	江陵 Kōryō	56.7	23.0	ESE	2	10	SK	c	-
臺北 Taitō	54.2	27.8	SW	4	8	KC	c	-	元山 Gensan	56.6	21.5	ENE	4	10	N	c	-
臺南 Tajnan	55.3	25.7	-	1	10	N	t	22	慶州 Zyōsin	57.4	17.5	SSE	2	10	N	c	-
澎湖 Hōko	56.1	29.6	SSE	4	1	K	b	-	雄基 Yūki	57.4	15.3	S	4	10	N	r	-
臺北 Taihoku	57.5	28.5	SE	3	1	SK	b	1	中江津 Tyūkōtin	50.9	30.7	SW	4	7	C	bc	-
石垣 Isigakizima	58.0	30.6	S	2	4	K	bc	-	龍宮浦 Ryūganpo	56.3	26.4	S	3	2	SK	b	-
那覇 Naha	57.2	29.9	W	2	7	KC	bc	-	大連 Dairen	55.1	23.5	SSE	6	7	C	bc	-
名瀨 Naze	58.2	28.0	WSW	3	7	KC	bc	-	營口 Yinkow	53.7	29.6	SSW	4	10	C	c	-
鹿兒島 Kagosima	57.9	28.1	ENE	3	8	KN	c	-	奉天 Mukden	52.3	31.4	WSW	8	1	K	b	-
足摺 Asizuri	57.2	28.1	W	4	1	KC	b	-	長春 Changchun	51.6	27.9	WNW	2	6	C	bc	-
高知 Kōchi	56.2	30.0	-	0	9	SK	c	-	天津 Tientsin	51.8	35.6	SSW	3	10	CS	c	-
室戸 Muroto	56.3	28.3	WNW	5	9	KC	c	-	青島 Tsingtau	53.5	24.8	SE	7	8	KC	c	-
和歌山 Wakayama	56.3	28.1	-	0	10	KC	c	-	上海 Shanghai	52.9	31.6	SE	3	7	SC	bc	-
潮郡 Siomisaki																	

天氣圖
THE CENTRAL METEOROLOGICAL OBSERVATORY OF JAPAN. TOKYO



等壓線 Isobaric line
等溫線 Isothermal line
不連續線 Line of discontinuity

快晴 Clear
晴 Fair
曇 Cloudy
雨 Rain
雪 Snow
霧 Fog
雷雨 Thunder-storm
濃霧霧 Thick ha c

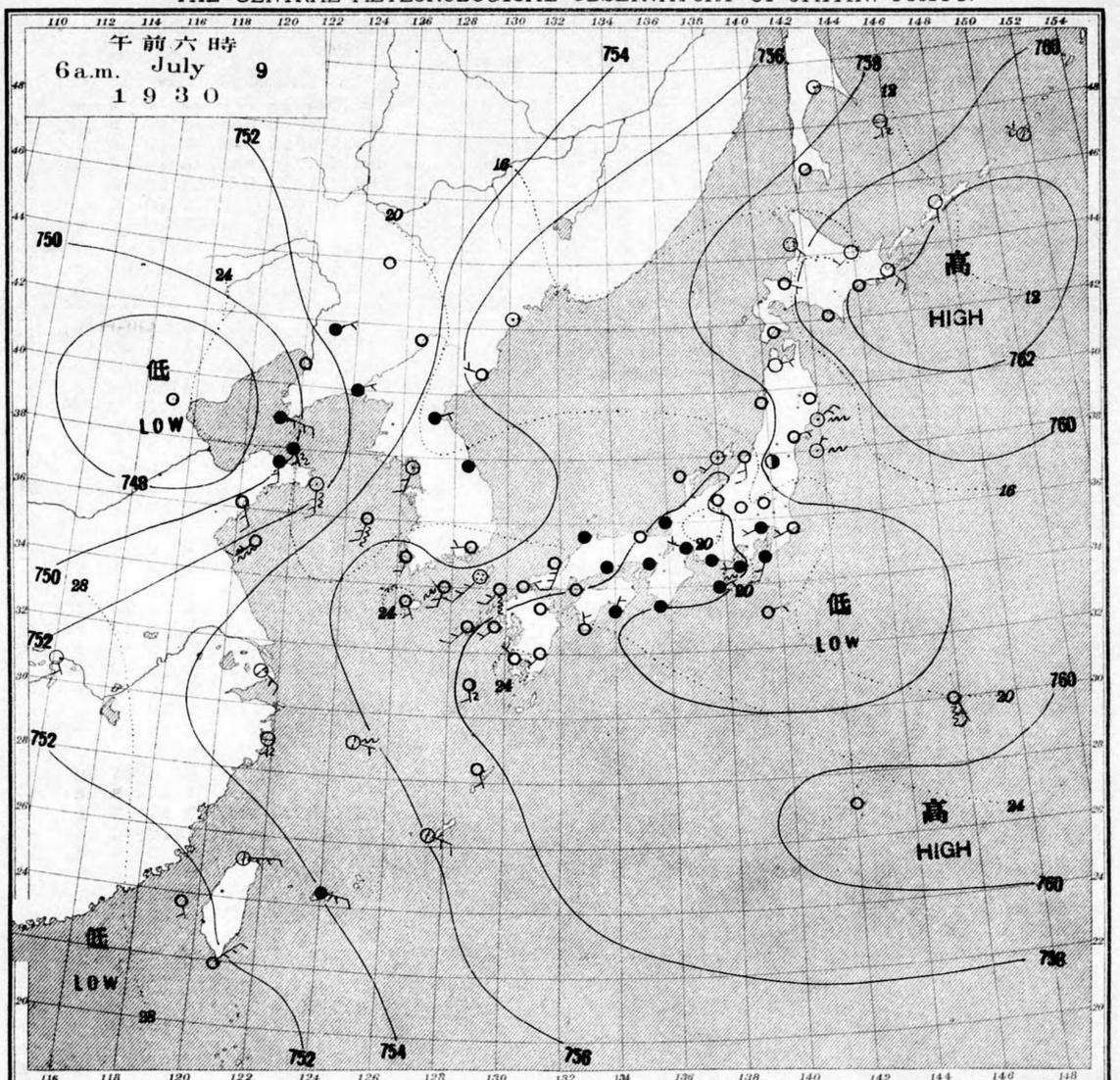
軟風 Light Wind 2-4 m.p.s.
和風 Moderate Wind 4-6 m.p.s.
疾風 Strong Wind 6-10 m.p.s.
漲風 Gale 10-15 m.p.s.

烈風 Strong Gale 15-20 m.p.s.
颶風 Hurricane 29-35 m.p.s.
40 <

波ノ模様 Sea-Disturbance; 無記號ノ海面平滑 No symbol means dead calm; 海面穏カリ Smooth; 浪少シアリ Slight; 浪可ナリ Moderate; 浪稍高シ Rough; 浪甚高シ Very high; 暴瀾 Phenomenal; 方向ハウネリ又ハ浪ノ来ル方向 Direction shows in which swell or roller comes.

明治廿七年三月七日第三種郵便物認可
昭和五年七月七日發行
東京市神田區竹下町四番地
中央氣象臺
東京市神田區西小川町一丁目四番地 電話九段一八四四番
印刷販賣者清華堂 山田忠義 (定價郵稅共壹拾金五錢)

天氣圖
THE CENTRAL METEOROLOGICAL OBSERVATORY OF JAPAN. TOKYO



天氣豫報 WEATHER FORECASTS

第一區	南乃至東ノ風	曇
第二區	南乃至西ノ風	晴
第三區	全	全
第四區	全	曇少雨
第五區	全	全
第六區	全	天氣惡劣ナル
第七區	全	全
第八區	南乃至東ノ風	全
第九區	全	全

東京豫報 TOKYO.
今晚ハ南ノ風ヲ雨
明日ハ南寄リノ風曇小雨氣味石ハレ

天氣概況
七六ニ乾ノ高氣壓カ北海道ノ東ノ海上ニ横ハリ其ノ爲ニ全圖梅雨模様ヲ岡山ノ多度津ノ線カヲ根根松本ノ線近雨カ降ツテ居リマス殊ニ其ノ雨ハ稍猛烈ナモノ昨晩中ニ三十粒以上降ツ所カ數個所アリマスマカ大シテ被害ノ甚ル程度ニハナリマセンカ注意ヲ要スルモノテ七ノ區域ハ一時間ニ十五粒程ノ速ヲ東ニ動イテ居リマスカヤカノ東方面カ降リカメサシ小石濱福島方面ハ今朝雷雨カアリマシ朝鮮大雨ハ一先ツ止マシカ天津附近ニ今朝七粒程度ノ低氣壓カアリ東ニ進ツテ居リマスカソノ低氣壓カ降リカメサシ今ノ北鄙ニ多ク降リカメサシ風ハ呂宋ニ近シテ居リマス温度ハ大体平均ヨリニ度高シ

七月八日午前六時各地觀測表
OBSERVATIONS at 6 a.m. (135° M.S.T.) July 8 1930

測候所	氣壓	氣溫	風向	風速	雲量	雲形	天氣	雨量	測候所	氣壓	氣溫	風向	風速	雲量	雲形	天氣	雨量
STATIONS	Air Press. mm. 700+	Air Temp. °C	Wind Direc.	Vel. m/s	Clouds Amt.	Form	Weather	Precip. mm. (1)	STATIONS	Air Press. mm. 700+	Air Temp. °C	Wind Direc.	Vel. m/s	Clouds Amt.	Form	Weather	Precip. mm. (1)
パラオ Palau	55.9	27.5	SW	5	10	KN	c	6	山形 Yamagata	59.7	18.8	-	1	10	S	c	-
恒春 Kōsyun	54.3	27.0	NE	3	4	SK	bc	1	秋田 Akita	59.3	17.8	-	1	10	N	c	1
臺南 Tajnan	54.0	25.4	NNW	3	0	K	b	-	水戸 Mito	59.9	19.6	-	1	10	SK	c	1
澎湖 Hōko	54.9	26.7	NNW	3	0	SK	b	-	小名濱 Onahama	59.8	19.5	-	0	10	S	c	-
臺北 Taihoku	54.5	24.1	-	1	7	C	bc	-	石巻 Isinomaki	59.7	18.6	-	1	10	SC	c	1
石垣 Isigakizima	56.4	26.4	ESE	3	4	C	bc	-	水澤 Midusawa	59.3	17.4	S	3	10	S	c	2
那覇 Naha	57.8	26.0	ESE	3	4	C	bc	-	盛岡 Morioka	59.2	16.9	SSE	3	10	S	c	1
名瀧 Naze	58.5	25.4	-	1	8	C	c	-	宮古 Miyako	59.2	16.0	W	2	9	KC	c	3
鹿兒島 Kagosima	59.2	24.0	-	1	10	CK	c	-	青森 Aomori	59.4	16.6	-	0	10	N	r	3
									南都 Hakodate	59.2	15.8	-	1	10	N	r	6
宮崎 Miyazaki	59.0	24.0	-	1	10	KC	c	2	湯島 Suttu	59.1	15.5	S	4	10	N	c	3
熊本 Kumamoto	58.7	24.5	-	1	7	KC	bc	-	札幌 Sapporo	59.3	14.8	-	0	10	N	r	-
足摺 Asizuri	59.0	24.7	N	3	10	CS	c	-	利根 Haboro	59.3	13.3	SE	3	10	SK	c	-
高知 Kōchi	59.4	23.4	-	1	10	CS	c	-	旭川 Asahigawa	59.0	15.2	-	0	10	S	c	-
室戸 Muroto	59.3	24.9	-	0	10	C	c	-	浦河 Urakawa	60.2	14.6	NE	2	10	N	c	-
徳島 Tokushima	59.4	22.5	-	1	8	KC	c	-	帯広 Obihiro	59.5	13.3	-	1	10	KC	c	-
和歌山 Wakayama	59.0	23.6	ENE	3	8	KC	c	-	網走 Abasiri	58.9	13.8	-	0	2	S	b	-
潮御 Siomisaki	58.8	24.2	NNE	2	10	CS	c	-	釧路 Kusiro	60.1	11.0	-	1	9	S	c	-
大分 Oōita	59.0	23.9	-	0	10	N	c	3	根室 Nemuro	60.0	12.6	SSW	4	7	CS	bc	-
松山 Matuyama	58.8	24.6	-	1	10	CS	c	-	紗那 Syana	59.5	10.1	SE	2	0	CS	b	-
多度津 Tadotu	58.8	25.4	-	0	10	KC	c	-	大泊 Ootomari	58.7	12.2	-	1	0	SC	b	-
廣島 Hiroshima	58.7	24.1	-	1	10	SK	c	-	萩香 Sikka	55.7	14.1	-	1	0	-	b	-
岡山 Okayama	59.1	23.9	-	1	10	CS	c	-	釜山 Husan	57.8	23.7	S	2	10	N	r	7
神戸 Kōbe	59.0	23.5	-	0	10	SK	c	-	濟州島 Saisyūtō	57.2	24.6	-	1	10	SK	c	2
大阪 Ōsaka	59.0	23.2	NE	2	6	KC	bc	-	水戸 Mito	57.1	25.0	S	4	10	N	c	1
京都 Kyōto	59.4	20.5	-	0	7	SK	bc	-	仁川 Zinsen	56.6	20.8	SSE	3	10	N	r	74
八木 Yagi	59.6	22.0	-	0	9	SK	c	-	江陵 Kōryō	56.0	25.5	W	2	10	SC	c	-
富江 Tomie	58.9	26.2	-	0	10	KC	c	-	元山 Gensan	56.4	22.2	NE	2	10	SK	c	-
長崎 Nagasaki	58.7	24.5	S	3	10	CK	c	-	咸津 Zyoosin	57.0	17.8	-	0	10	S	c	-
佐賀 Saga	58.8	24.8	-	0	9	SK	c	37	雄基 Yūki	57.9	16.9	S	2	10	S	f	-
福岡 Fukuoka	58.3	24.1	SSE	3	10	N	c	2	中江津 Tyūkōtin	55.6	19.8	-	0	10	SC	c	-
藤原 Ituhara	58.4	23.1	-	1	10	N	c	1	龍岩浦 Ryūganpo	55.2	21.6	E	6	10	N	r	9
下関 Simonoseki	58.5	24.4	ENE	2	10	SK	c	-	大連 Dairen	53.3	21.7	ESE	4	10	S	f	-
濱田 Hamada	58.3	23.8	-	1	10	SK	c	-	營口 Yinkow	53.9	23.6	-	1	10	N	c	14
境 Sakai	58.4	23.0	-	0	10	SK	c	-	奉天 Mukden	54.6	24.0	ESE	3	10	S	c	-
宮津 Miyadu	58.6	21.3	-	0	7	SK	bc	-	長春 Changchun	57.0	21.0	N	4	10	SK	c	-
津 Tu	59.4	22.1	NW	2	10	KC	c	-	天津 Tientsin	51.6	23.6	ENE	2	10	N	r	7
岐阜 Gifu	59.5	21.2	-	1	4	CS	bc	-	青島 Tsingtau	52.2	22.2	SSE	3	10	S	f	-
名古屋 Nagoya	59.5	21.4	-	0	8	SK	c	-	上海 Shanghai	55.0	26.2	SE	0	10	CS	c	-
濱松 Hamamatu	59.2	22.6	-	1	10	SK	c	-	ラサ島 Rasazima								
長津呂 Nagaturo	60.3	23.2	N	3	10	SK	c	-	大東島 Ōagarizima	58.9	-	E	8	2	SK	b	-
沼津 Numadu	59.4	23.6	-	0	10	SK	c	1	サイパン Saipan	57.7	24.9	ESE	7	10	KN	r	16
横濱 Yokohama	59.6	22.1	E	2	10	SK	c	3	ポナペ Ponape	57.2	24.9	-	0	10	KN	r	31
東京 Tōkyō	59.7	21.0	-	1	10	N	r	7									
東谷 Kuremagaya	59.8	20.4	-	1	10	N	c	2									
布長 Mera	59.2	24.0	SE	3	10	CS	c	-									
銚子 Tyōsi	59.1	22.4	-	0	10	N	c	-									
八丈島 Hatidzōzima	59.4	23.2	-	1	10	CS	c	-									
父島 Titizima	60.8	24.6	-	0	0	-	b	-									
筑波山 Tukubasan	59.6	17.6	-	1	10	S	f	8									
高山 Takayama	61.3	16.5	-	0	10	S	c	-									
飯田 Iida	59.9	19.6	-	0	10	CS	c	-									
松本 Matumoto	59.7	18.5	W	2	10	SK	c	-									
長野 Nagano	59.2	19.6	-	0	10	CS	c	-									
甲府 Kōfu	59.2	22.6	-	1	10	SK	c	-									
前橋 Maebasi	59.5	20.4	-	1	10	SK	c	-									
足尾 Asio	59.7	18.0	-	1	10	SC	c	-									
宇都宮 Utunomiya	59.6	19.9	-	0	10	N	r	-									
福島 Fukushima	60.0	19.3	-	1	10	S	c	-									
彦根 Hikone	59.3	19.9	-	0	3	C	bc	-									
伊吹山 Ibukisan	60.4	15.4	NNW	6	9	CS	b	-									
福井 Fukui	59.1	18.6	SSW	2	2	C	bc	-									
金澤 Kanazawa	59.0	18.8	ESE	2	10	CS	c	1									
輪島 Wazima	59.2	19.9	SSW	2	10	SC	c	1									
伏木 Husiki	59.5	19.5	-	1	10	S	f	1									
高田 Takata	59.6	19.5	-	0	10	SC	c	-									
新潟 Niigata	59.4	20.2	SSE	3	10	SK	c	-									
相川 Aikawa	59.2	21.1	-	1	10	N	c	-									

七月七日午後六時各地觀測表
OBSERVATIONS at 6 p.m. (135° M.S.T.) July 7 1930

測候所	氣壓	氣溫	風向	風速	雲量	雲形	天氣	雨量	測候所	氣壓	氣溫	風向	風速	雲量	雲形	天氣	雨量
STATIONS	Air Press. mm. 700+	Air Temp. °C	Wind Direc.	Vel. m/s	Clouds Amt.	Form	Weather	Precip. mm. (2)	STATIONS	Air Press. mm. 700+	Air Temp. °C	Wind Direc.	Vel. m/s	Clouds Amt.	Form	Weather	Precip. mm. (2)
パラオ Palau	55.5	27.4	WSW	8	10	SC	c	-	仁川 Zinsen	56.9	26.2	S	2	10	N	r	-
恒春 Kōsyun	54.1	29.3	ENE	6	1	K	b	-	江陵 Kōryō	55.9	24.4	-	0	10	SC	c	-
澎湖 Hōko	53.7	30.6	NNE	6	0	C	b	-	元山 Gensan	54.9	25.1	-	1	6	C	bc	-
臺北 Taihoku	53.9	31.5	SE	4	6	KN	bc	-	咸津 Zyoosin	54.9	20.2	N	2	10	CS	c	-
石垣 Isigakizima	56.1	30.4	ESE	4	1	SK	b	-	雄基 Yūki	55.3	18.3	S	6	3	SK	bc	-
那覇 Naha	57.5	29.4	E	4	1	K	b	-	中江津 Tyūkōtin	52.0	32.3	WSW	5	10	CS	c	-
名瀧 Naze	58.4	30.7	S	2	1	K	b	-	龍岩浦 Ryūganpo	56.0	27.7	S	2	10	CS	c	-
鹿兒島 Kagosima	58.5	30.9	WNW	4	9	CS	c	2	大連 Dairen	55.0	21.9	ESE	6	10	S	f	-
宮崎 Miyazaki	58.8	27.4	E	2	10	KN	t	2	營口 Yinkow	54.9	28.1	W	3	10	CS	c	-
熊本 Kumamoto	58.3	28.3	NNE	2	9	C	c	-	奉天 Mukden	54.0	32.4	WSW	5	9	C	c	-
足摺 Asizuri	57.6	27.6	W	4	10	SC	c	-	長春 Changchun	54.0	31.0	NE	3	2	C	b	-
高知 Kōchi	58.2	27.5	-	1	10	SK	c	-	天津 Tientsin	52.8	26.2	ESE	3	10	SK	c	-
室戸 Muroto	58.2	25.6	ENE	2	10	CS	c	-	青島 Tsingtau	52.5	22.8	SE	5	10	S	f	-
和歌山 Wakayama	57.7	28.8	-	1	10	SC	c	-	上海 Shanghai	53.9	29.8	SE					

氣象電報正誤表

本表=依リテ天氣圖ヲ正誤ス 本表中ニ掲ゲタル數字ノ中 氣壓 風速 溫度 雨量
天氣圖=於ケル同義ニシテ 風向 雲形 及 天氣ハ 次表ノ意味ヲ有スルモノトス

天氣圖	風向	雲形	天氣	記號	風速	溫度	雨量
0	01	02	03	04	05	06	07
08	09	10	11	12	13	14	15
16	17	18	19	20	21	22	23
24	25	26	27	28	29	30	31

昭和四年三月

地名	日	時	種	目	誤	正	地名	日	時	種	目	誤	正
高八	1	6	氣	壓	60.4	60.3	那宮	11	18	雨	量	1	0
木賀	1	6	氣	壓	60.4	60.3	新崎	11	18	雨	量	12	10
佐秋	1	6	氣	壓	20	8	高石	11	18	雨	量	59.4	59.4
高神	1	1	氣	壓	10.0	10.1	神戶	12	6	雲	量	61.3	61.4
水高	1	1	氣	壓	58.0	58.3	高野	12	6	雲	量	58.3	58.3
根元	2	6	氣	壓	-3.4	-6.3	高野	12	6	雲	量	58.3	58.3
室山	2	6	氣	壓	16	15	高野	12	6	雲	量	58.3	58.3
新山	2	6	氣	壓	14	4	高野	12	6	雲	量	58.3	58.3
大高	2	6	氣	壓	-11.9	-11.8	高野	12	6	雲	量	58.3	58.3
高野	3	6	氣	壓	68.1	68.7	高野	12	6	雲	量	58.3	58.3
高野	3	6	氣	壓	62.0	63.0	高野	12	6	雲	量	58.3	58.3
高野	3	6	氣	壓	11	12	高野	12	6	雲	量	58.3	58.3
高野	3	6	氣	壓	72.3	72.4	高野	12	6	雲	量	58.3	58.3
高野	3	6	氣	壓	-4.5	-4.6	高野	12	6	雲	量	58.3	58.3
高野	3	6	氣	壓	11	11	高野	12	6	雲	量	58.3	58.3
高野	3	6	氣	壓	72.9	72.0	高野	12	6	雲	量	58.3	58.3
高野	3	6	氣	壓	-0.7	-0.6	高野	12	6	雲	量	58.3	58.3
高野	3	6	氣	壓	65.5	65.6	高野	12	6	雲	量	58.3	58.3
高野	3	6	氣	壓	14	14	高野	12	6	雲	量	58.3	58.3
高野	3	6	氣	壓	-1.3	-1.4	高野	12	6	雲	量	58.3	58.3
高野	3	6	氣	壓	67.4	67.3	高野	12	6	雲	量	58.3	58.3
高野	3	6	氣	壓	66.8	66.9	高野	12	6	雲	量	58.3	58.3
高野	3	6	氣	壓	60.8	61.8	高野	12	6	雲	量	58.3	58.3
高野	3	6	氣	壓	1	0	高野	12	6	雲	量	58.3	58.3
高野	3	6	氣	壓	63.6	63.7	高野	12	6	雲	量	58.3	58.3
高野	3	6	氣	壓	69.9	70.2	高野	12	6	雲	量	58.3	58.3
高野	3	6	氣	壓	-0.4	-1.4	高野	12	6	雲	量	58.3	58.3
高野	3	6	氣	壓	61.1	62.1	高野	12	6	雲	量	58.3	58.3
高野	3	6	氣	壓	-2.1	-0.3	高野	12	6	雲	量	58.3	58.3
高野	3	6	氣	壓	2.7	2.8	高野	12	6	雲	量	58.3	58.3
高野	3	6	氣	壓	00	11	高野	12	6	雲	量	58.3	58.3
高野	3	6	氣	壓	1	1	高野	12	6	雲	量	58.3	58.3
高野	3	6	氣	壓	72.8	71.8	高野	12	6	雲	量	58.3	58.3
高野	3	6	氣	壓	72.6	72.4	高野	12	6	雲	量	58.3	58.3
高野	3	6	氣	壓	71.9	72.2	高野	12	6	雲	量	58.3	58.3
高野	3	6	氣	壓	-5.3	-6.3	高野	12	6	雲	量	58.3	58.3
高野	3	6	氣	壓	0.9	9.0	高野	12	6	雲	量	58.3	58.3
高野	3	6	氣	壓	6.9	6.7	高野	12	6	雲	量	58.3	58.3
高野	3	6	氣	壓	7.4	7.5	高野	12	6	雲	量	58.3	58.3
高野	3	6	氣	壓	4	3	高野	12	6	雲	量	58.3	58.3
高野	3	6	氣	壓	65.2	65.3	高野	12	6	雲	量	58.3	58.3
高野	3	6	氣	壓	64.2	64.4	高野	12	6	雲	量	58.3	58.3
高野	3	6	氣	壓	65.3	65.4	高野	12	6	雲	量	58.3	58.3
高野	3	6	氣	壓	14	11	高野	12	6	雲	量	58.3	58.3
高野	3	6	氣	壓	-0.4	-5.4	高野	12	6	雲	量	58.3	58.3
高野	3	6	氣	壓	62.6	65.6	高野	12	6	雲	量	58.3	58.3
高野	3	6	氣	壓	63.8	63.7	高野	12	6	雲	量	58.3	58.3
高野	3	6	氣	壓	64.2	65.2	高野	12	6	雲	量	58.3	58.3
高野	3	6	氣	壓	65.0	65.9	高野	12	6	雲	量	58.3	58.3
高野	3	6	氣	壓	9.4	9.3	高野	12	6	雲	量	58.3	58.3
高野	3	6	氣	壓	65.9	64.9	高野	12	6	雲	量	58.3	58.3
高野	3	6	氣	壓	63.0	63.9	高野	12	6	雲	量	58.3	58.3
高野	3	6	氣	壓	1	2	高野	12	6	雲	量	58.3	58.3
高野	3	6	氣	壓	62.3	63.2	高野	12	6	雲	量	58.3	58.3
高野	3	6	氣	壓	65.4	64.4	高野	12	6	雲	量	58.3	58.3
高野	3	6	氣	壓	64.2	65.0	高野	12	6	雲	量	58.3	58.3
高野	3	6	氣	壓	1.8	2.8	高野	12	6	雲	量	58.3	58.3
高野	3	6	氣	壓	10	11	高野	12	6	雲	量	58.3	58.3
高野	3	6	氣	壓	-1.2	-1.1	高野	12	6	雲	量	58.3	58.3
高野	3	6	氣	壓	65.5	65.6	高野	12	6	雲	量	58.3	58.3
高野	3	6	氣	壓	62.6	63.6	高野	12	6	雲	量	58.3	58.3
高野	3	6	氣	壓	61.0	61.1	高野	12	6	雲	量	58.3	58.3
高野	3	6	氣	壓	6.0	0.5	高野	12	6	雲	量	58.3	58.3

天氣圖第一九一號附錄

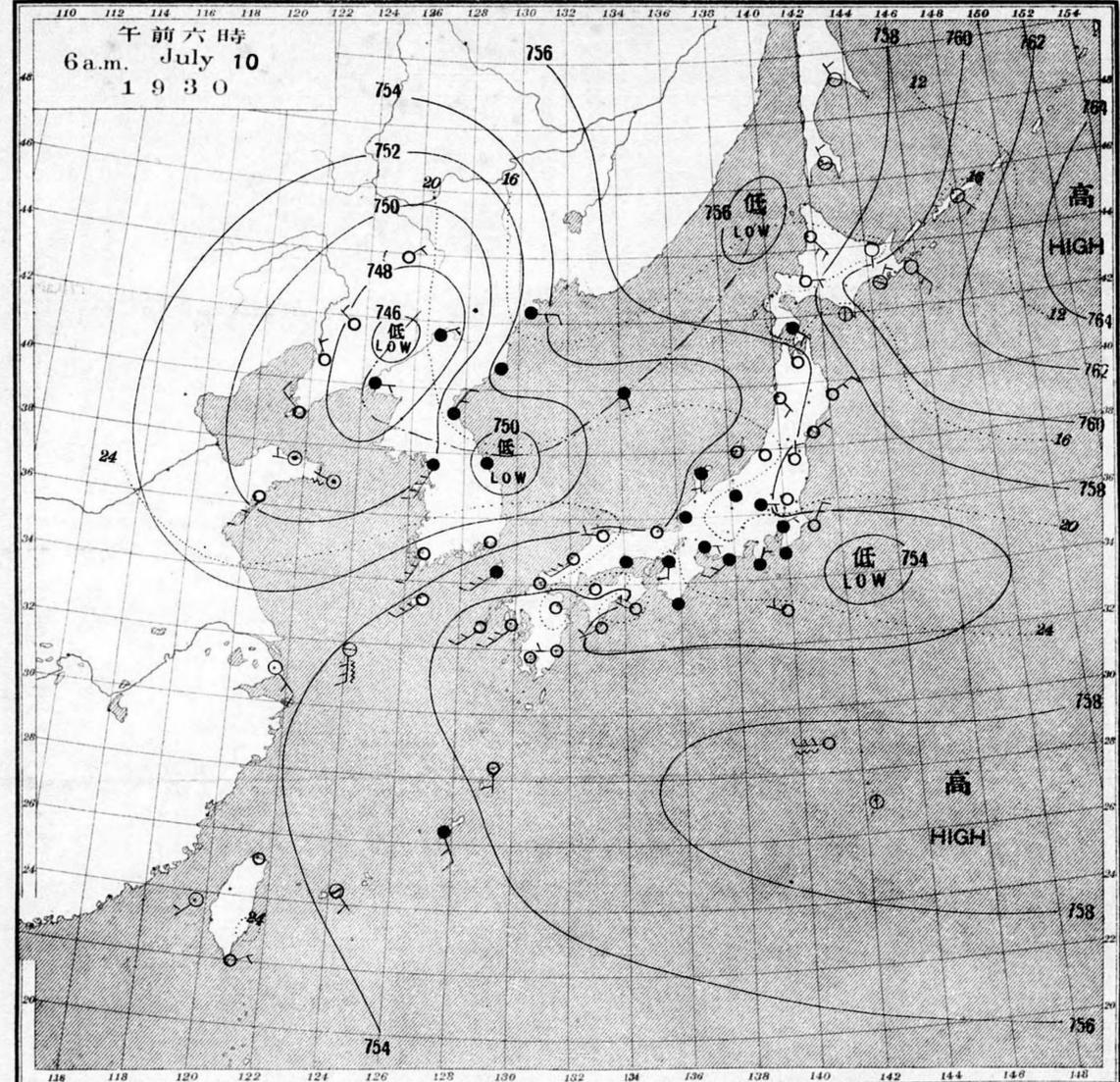
發行所

東京市麹町區竹平町一番地

中央氣象臺

天氣圖

THE CENTRAL METEOROLOGICAL OBSERVATORY OF JAPAN, TOKYO.




第一區	南乃至東	風	晴	驟雨
第二區	南乃至西	風	晴	
第三區	全	全	全	
第四區	全	全	雲	少雨
第五區	南乃至東	風	雨	全
第六區	全	全	全	
第七區	全	全	全	
第八區	全	全	全	
第九區	全	全	全	

天氣概況
今日モマダ梅雨模様ヲ日本朝鮮總テ雨多クゴザイニ晴レテ
居ルハ上海方面ガメ、雨ハ仲々強イ所ガ、所ガ多ク出水
ノ虞ナル地方ガ何個處モアラズ、朝鮮ガ元山ガ昨日
二十四時以內ニ百四程、岐阜ト伊吹山トガ共々百一程
及西三十七程降リテ居ル、其他考限ト福中ト各七十
六程、名古屋ト七十程、濱松ト五十五程ニ達シ、北海
道、南部ニモ雨ガアリ、低氣壓、朝鮮、北境ニ七四七
程、日本海ニ進入シ、梅雨ノ高氣壓ハ北海邊、東海
上ニ七六四程、小豆島、七五九程ニ弱ク、北海
邊ハ平年ヨリニ度高メダス

東京豫報 TOKYO.
今晚、南寄リ風、雨
明日ハ南寄リ風、曇リ少雨

天氣圖
WEATHER CHART.

THE CENTRAL METEOROLOGICAL OBSERVATORY OF JAPAN, TOKYO



明治廿七年三月七日第三種郵便物認可
昭和五年七月十一日發行

發行人發行所
東京市麹町區竹町區番地

中央氣象臺

東京市神田區西小川町一丁目四番地 電話九段二八四四番
印刷販賣者清華堂 山田忠義(定價郵稅共壹枚五錢)

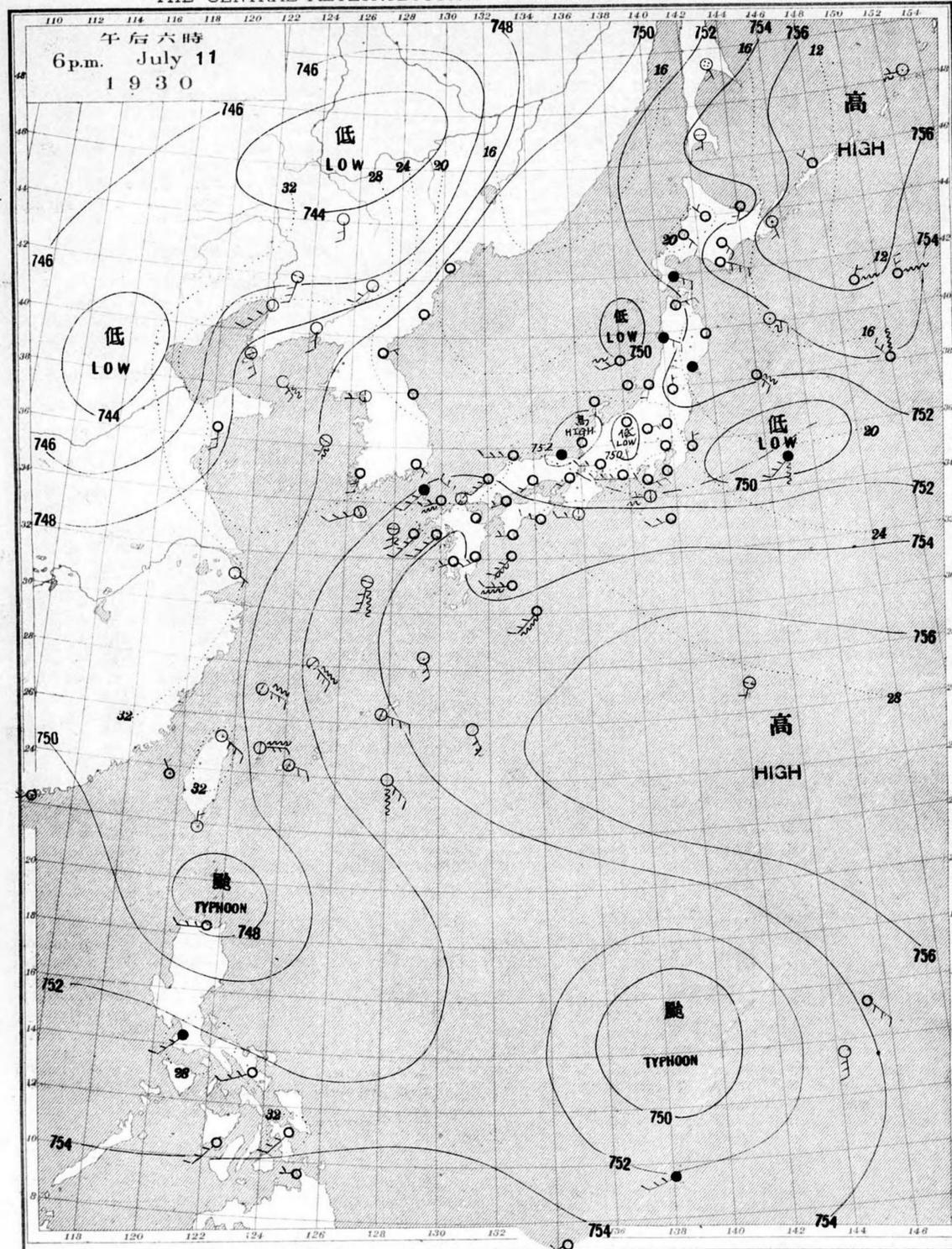
七月九日午前六時各地觀測表
OBSERVATIONS at 6a.m. (135° M.S.T.) July 9 1930

七月八日午後六時各地觀測表
OBSERVATIONS at 6p.m. (135° M.S.T.) July 8 1930

測候所 STATIONS	氣壓		氣溫		風向		風速		雲量		天候		雨量 mm. (1)							
	Air Press. mm. 760+	Air Temp. °C	Wind Direc.	Vel. m/s	Amt.	Form	Weather	Precip. mm. (1)												
パラオ Palau	56.6	26.7	SW	3	10	SK	c	10	山形 Yamagata	57.8	19.5	-	1	10	SK	c	9			
恒春 Kōsyun	51.2	25.0	NE	9	10	N	c	3	秋田 Akita	57.6	18.8	-	1	9	CK	c	-			
臺東 Taitō	53.8	25.0	NW	2	10	SK	c	6	水戸 Mito	57.4	22.9	-	0	10	S	f	-			
臺南 Tainan	51.8	27.0	-	1	7	SK	bc	-	本名濱 Onahama	58.4	20.8	-	1	10	KN	t	9			
澎湖 Hōko	51.6	26.7	SSE	2	8	SK	e	-	石巻 Isinomaki	58.1	19.4	ENE	3	10	SK	c	-			
臺北 Taihoku	52.9	26.4	E	6	4	SK	bc	-	水澤 Midusawa	58.3	18.4	-	1	9	N	r	8			
石垣 Isigakizima	54.0	26.0	ESE	5	10	N	r	3	盛岡 Morioka	58.4	17.5	N	3	10	S	c	7			
那覇 Naha	56.0	27.6	ESE	5	7	SK	bc	-	宮古 Miyako	59.2	17.0	-	0	10	S	c	4			
名瀬 Naze	57.8	27.6	SSE	2	8	K	c	-	青森 Aomori	58.8	18.4	ENE	3	1	S	b	4			
鹿児島 Kagosima	58.8	22.9	NW	2	10	SC	c	12	函館 Hakodate	59.6	16.9	-	1	10	S	c	1			
宮崎 Miyazaki	58.4	25.0	SW	2	10	SC	c	1	那覇 Sattu	59.5	17.2	S	7	10	SK	c	-			
熊本 Kumamoto	58.5	24.4	-	1	10	CS	c	-	札幌 Sapporo	59.8	16.2	ESE	3	10	SK	c	-			
足摺 Asizuri	58.3	24.3	N	3	10	N	c	-	羽幌 Habero	59.8	16.0	SE	3	0	-	h	-			
高知 Kōti	58.2	22.8	-	1	10	SK	c	4	旭川 Asahigawa	60.3	15.6	-	0	2	S	b	-			
室戸 Muroto	58.1	22.7	NNE	2	10	N	c	2	浦河 Urakawa	60.7	14.5	-	0	10	SK	c	1			
徳島 Tokushima	58.2	22.9	-	1	10	S	c	67	帯広 Obihiro	61.7	14.0	ESE	3	10	N	r	1			
和歌山 Wakayama	58.0	22.4	ENE	2	10	SK	c	30	網走 Abasiri	60.1	16.7	SW	3	0	-	b	-			
潮岬 Siomisaki	58.0	23.4	-	1	10	N	c	4	釧路 Kusiro	62.1	14.5	-	1	10	SK	c	1			
大分 Ōita	58.2	24.2	-	0	10	N	c	1	根室 Nemuro	61.7	14.6	SE	5	1	SK	b	-			
松山 Matuyama	58.0	23.8	-	1	10	SK	c	2	紗那 Syana	61.7	12.1	S	2	0	-	b	-			
多度津 Tadotsu	57.7	22.7	NNE	2	10	N	r	38	大泊 Ootomari	59.8	14.7	-	1	10	S	c	-			
廣島 Hiroshima	57.7	23.7	-	0	10	S	c	10	豊香 Sikka	57.0	14.9	-	1	10	S	f	-			
岡山 Okayama	57.6	22.8	-	1	10	N	c	18	倉山 Husan	55.7	24.9	W	3	10	SC	c	14			
神戸 Kobe	58.3	22.1	NNE	2	10	N	r	51	瀬州 Saisyūtō	56.4	23.1	SSE	3	10	CS	c	-			
大阪 Ōsaka	58.1	23.1	-	1	10	N	r	21	水戸 Moppo	56.3	24.7	SSW	3	10	SK	c	-			
京都 Kyōto	58.9	21.5	-	1	10	N	r	22	仁川 Zinsen	54.5	21.9	SSW	4	10	S	f	143			
八木 Yagi	58.7	21.5	-	1	10	SK	c	19	江陵 Kōryō	55.7	20.2	-	0	10	N	r	21			
富山 Tomie	57.9	26.2	SW	4	10	CS	c	-	元山 Gensan	55.9	19.6	ENE	2	10	N	r	14			
長崎 Nagasaki	58.5	25.3	SW	2	10	S	c	-	天津 Ziyōsin	57.3	18.2	WNW	2	10	S	c	-			
佐賀 Saga	58.6	25.6	-	0	10	SK	c	-	雄基 Yūki	57.6	16.6	-	1	10	S	f	-			
福岡 Fukuoka	57.7	25.2	SSE	3	10	KC	c	-	中江津 Tyūkōtin	53.1	20.1	-	1	10	N	c	1			
藤原 Ituhara	56.9	26.6	SW	6	10	CS	h	-	龍岩 Ryūganpo	52.5	20.6	ENE	3	10	N	r	55			
下関 Simonoseki	57.7	24.2	ENE	2	10	SK	c	7	大連 Dairen	49.6	21.7	ESE	9	10	N	r	13			
濱田 Hamada	56.7	26.6	SSW	7	10	N	c	19	營口 Yinkow	50.9	22.0	-	1	10	SK	c	4			
境 Sakai	56.4	22.5	-	0	10	N	r	49	奉天 Mukden	52.3	22.7	ENE	2	10	N	r	17			
宮津 Miyadu	58.0	21.1	-	1	10	SK	c	22	長春 Changchun	53.1	20.6	-	1	10	SC	c	-			
津 Tu	58.7	21.4	-	1	10	SK	c	45	天津 Tientsin	47.4	24.6	-	1	10	SK	c	20			
岐阜 Gifu	58.4	20.6	WSW	2	10	SK	c	34	青島 Tsingtau	50.5	24.4	SSE	5	9	KC	c	-			
名古屋 Nagoya	58.8	20.6	WNW	3	10	N	r	33	上海 Shanghai	54.8	25.3	SE	4	6	SC	bc	-			
瀬川 Hamamatu	58.8	20.1	-	0	10	N	r	25	ラサツ Rasazima	-	-	-	-	-	-	-	-			
長津沼 Nagaturo	58.1	19.7	W	2	10	N	r	9	大東島 Ooagarizima	57.4	-	ESE	6	7	C	bc	-			
沼津 Numadu	57.9	21.5	-	1	10	N	r	3	サイパン Saipan	57.7	25.5	E	6	10	CS	c	9			
横濱 Yokohama	57.4	22.1	SW	7	10	SC	c	1	ボナペ Ponape	57.8	23.7	-	1	10	N	c	56			
東京 Tōkyō	57.5	23.2	SW	2	10	N	c	1	船名				東經	北緯	氣壓	風向	風力	天候		
鹿谷 Kumagaya	57.3	23.2	-	1	10	SK	c	2	SHIP.				E	N	Air Pressure	Wind	Force	Weath.		
布良 Mera	57.6	22.2	SSW	4	10	N	c	2	Hakomesan	m.	161	46	59.5	W	5	c				
銚子 Tyōsi	56.9	23.3	SSW	3	10	SK	c	2	Yokohama	m.	165	47	54.6	W	5	h				
八丈島 Hatidyōzima	57.9	20.3	ENE	3	10	N	c	46	NYK.Terukuni	m.	122	29	55.9	S	2	bc				
父島 Titizima	60.2	25.4	-	1	10	CS	c	-	NYK.Rokkō	m.	128	34	56.7	SSW	3	bc				
筑波山 Tukubasan	58.0	18.3	SW	2	9	S	c	-	Nitiroharuna	m.	146	48	60.2	S	1	bc				
高山 Takayama	59.1	13.1	-	0	10	N	r	1	Urup	m.	152	47	61.5	NW	1	bc				
飯田 Iida	59.6	18.8	-	0	10	N	r	2	Oridono	m.	146	30	58.9	SSE	3	c				
松本 Matumoto	58.6	18.1	-	0	10	N	c	1	26thKyōdō	m.	123	37	50.3	S	4	f				
長野 Nagano	57.4	20.3	-	1	10	N	c	1	Genmei	m.	129	33	57.9	SW	3	c				
甲府 Kōfu	58.4	20.8	-	1	10	N	c	2	Kanzyu	m.	129	31	60.5	S	2	c				
前橋 Maebasi	56.8	22.2	-	1	10	SC	c	-	Dairen	m.	121	35	52.6	SW	3	c				
足尾 Asio	57.4	18.6	-	0	10	SC	c	-	観測所				時刻	氣壓	風向	風力	氣温	天候		
宇都宮 Utunomiya	57.5	22.5	-	0	10	S	c	-	STATIONS				Time	Air Pressure	Wind	Air Temp.	Weather.			
鹿島 Hukusima	58.2	19.8	-	1	10	N	t	17	Hongkong	11	51.8	E	4	27	overcast					
彦根 Hikone	58.5	20.2	-	1	10	N	r	35	Manila	7	52.4	SE	1	24	overcast					
伊吹山 Ibukisan	60.1	12.8	E	3	10	N	r	45	Appari	7	51.5	S	2	25	overcast					
金井 Hukui	58.2	21.4	-	1	10	N	r	5	Legaspi	7	53.0	WSW	2	26	overcast					
金澤 Kanazawa	55.7	21.6	-	1	10	SC	c	1	Galbayog	7	54.2	SSW	5	27	overcast					
輪島 Wazima	57.5	21.5	-	0	10	SC	c	37	Surigao	7	54.5	-	0	25	overcast					
伏木 Husiki	58.0	21.7	SW	2	10	SK	c	2	Yap	7	57.2	SW	2	-	rain					
高田 Takata	58.3	21.5	-	0	10	N	r	2	Guam	7	55.7	E	2	-	rain					
新潟 Niigata	57.9	21.7	S	4	10	SK	c	21	Baso	7	51.2	SE	1	26	overcast					
相川 Aikawa	57.5	21.7	SW	2	10	S	f	-	網走 Abasiri				58.6	17.6	-	0	1	SC	b	-
									根室 Nemuro				60.5	14.2	SSW	4	10	S	c	-
									紗那 Syana				60.5	11.8	-	1	0	-	b	-
									大泊 Ootomari				58.4	15.9	S	5	0	-	b	-
									豊香 Sikka				55.3	19.9	S	2	0	-	b	-
									倉山 Husan				56.2	25.5	SSE	2	10	S	c	1
									瀬州 Saisyūtō				56.2	28.6	SE	12	10	SK	c	-
									水戸 Moppo				55.8	27.1	SSW	6	10	SK	c	-

測候所 STATIONS	氣壓		氣溫		風向		風速		雲量		天候		雨量 mm. (2)				
	Air Press. mm. 760+	Air Temp. °C	Wind Direc.	Vel. m/s	Amt.	Form	Weather	Precip. mm. (2)									
パラオ Palau	56.0	27.2	SSW	2	10	SC	c	2	仁川 Zinsen	54.0	21.7	WSW	5	10	S	r	51
恒春 Kōsyun	52.9	23.7	NE	5	8	CS	c	-	江陵 Kōryō	56.4	22.4	N	2	10	N	r	1
澎湖 Hōko	52.3	29.9	NNW	4	3	SK	bc	-	元山 Gensan	56.6	20.2	-	1	10	N	r	2
臺北 Taihoku	53.7	32.9	E	7	2	CS	bc	-	龍津 Ziyōsin	57.3	18.3	-	1	10	N	r	2
石垣 Isigakizima	54.7	29.4	E	6	10	KN	c	-	雄基 Yūki	57.5	21.7	-	1	10	CK	c	-
那覇 Naha																	

天氣圖
WEATHER CHART.
THE CENTRAL METEOROLOGICAL OBSERVATORY OF JAPAN, TOKYO

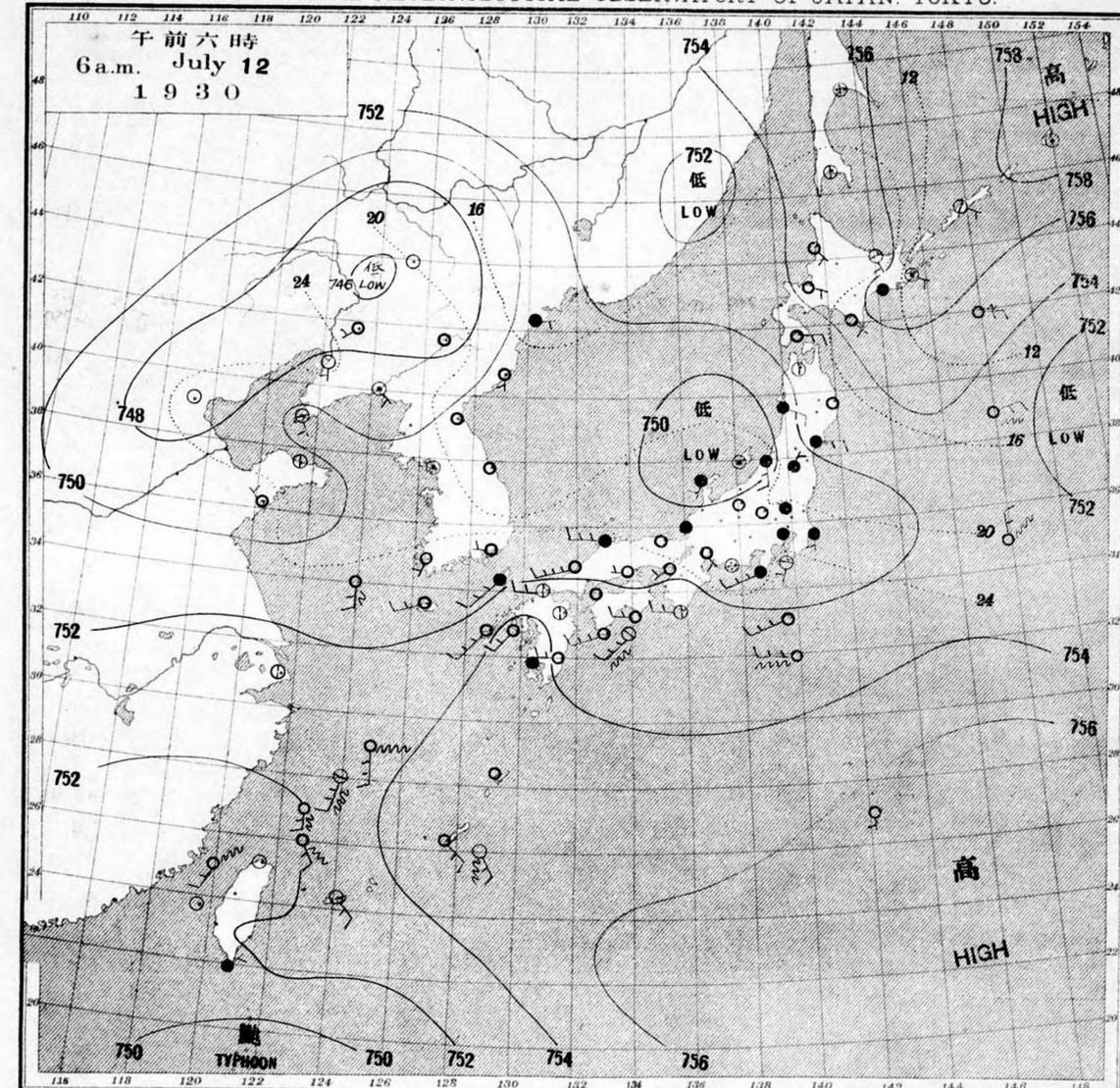


等壓線 Isobaric line	快晴 Clear	雪 Snow	軟風 Light Wind 2-4	烈風 Strong Gale	颶風 Hurricane
等溫線 Isothermal line	晴 Fair	霧 Fog	和風 Moderate Wind 4-6	疾風 Strong Wind 6-10	暴風 Gale 10-15
不連續線 Line of discontinuity	曇 Cloudy	雷雨 Thunder-storm	濃煙霧 Thick haze	浪高 High 15-20	浪甚高 Very high 20-25
	雨 Rain	濃煙霧 Thick haze	浪少 Slight 2-5	浪可 Moderate 5-10	浪大 Large 10-15

波/橫線 Sea-Disturbance: 無記號/海面平滑 No symbol means dead calm; 海面穏やか Smooth; 波あり Swell; 浪少アリ Slight; 浪可アリ Moderate; 浪稍高 Rough; 浪甚高 Very high; 浪濤 Phenomenal; 方向ハウネリ又ハ浪ノ来方 Direction shows in which swell or roller comes.

東京市神田區西小川町一丁目四番地 電話九段一八四四番
印刷販賣者清華堂 山田忠義(定價郵稅共壹枚金五錢)

天氣圖
WEATHER CHART.
THE CENTRAL METEOROLOGICAL OBSERVATORY OF JAPAN, TOKYO



天氣豫報		WEATHER FORECASTS	
第一區南南至東風	曇驟雨	IS-E	cloudy with showers
第二區南南至西風	晴	IS-W	fair
第三區全	全	III-S-W	fair
第四區全	全	IV-S-W	fair
第五區全	天氣良ナル	V-S-W	improving
第六區全	全	VI-S-W	improving
第七區北北至西風	全	VII-N-W	improving
第八區北北至東風	曇少雨	VIII-N-E	cloudy with some rain
第九區南南至東風	曇	IX-S-E	cloudy

東京豫報 TOKYO.
今晚ハ南寄リ風 晴クシ曇ツリ尚小雨気味アリ
明日ハ南西風 天氣良ナル

暴風警報
第六七區風雨強カヘン十時後八時二十五分警戒入

今朝セマツ梅雨気味デスカ 佐賀大分下関廣島辺ハ青空
ヲ見ツタタリマシテ雨ノ降ツタ居ルハ福井ノ邊圍迄其内
北陸地方ハ豪雨デアリマシ。昨晩中ニ降ツタ重ク所ヲ申上
ゲマシ。第一ハ富山縣ノ伏木ノ九十八糎、次ハ金澤ノ七十三糎
高田ノ六十九糎、新潟ノ五十九糎等デアリマシ。本州中部ハ二十
糎ノ程度ヲ關東ハ山沿ヒハ三十糎、海沿ヒハ十糎ノ程度ヲ
見北陸道北部ノ奥羽南部 福島縣方面ハ尚雨ノ降り續
キマシ警戒ヲ要ス。温度ハ平年ト大差ナク高氣壓ハ四島ノ
北東ト小笠原島トアリ共ニ七六七糎ノ程度ヲ 低氣壓ハ
佐渡沖ト九州トアリマシ。

七月 拾 日 午前六時各地觀測表
OBSERVATIONS at 6 a.m. (135° M.S.T.) July 10 1930

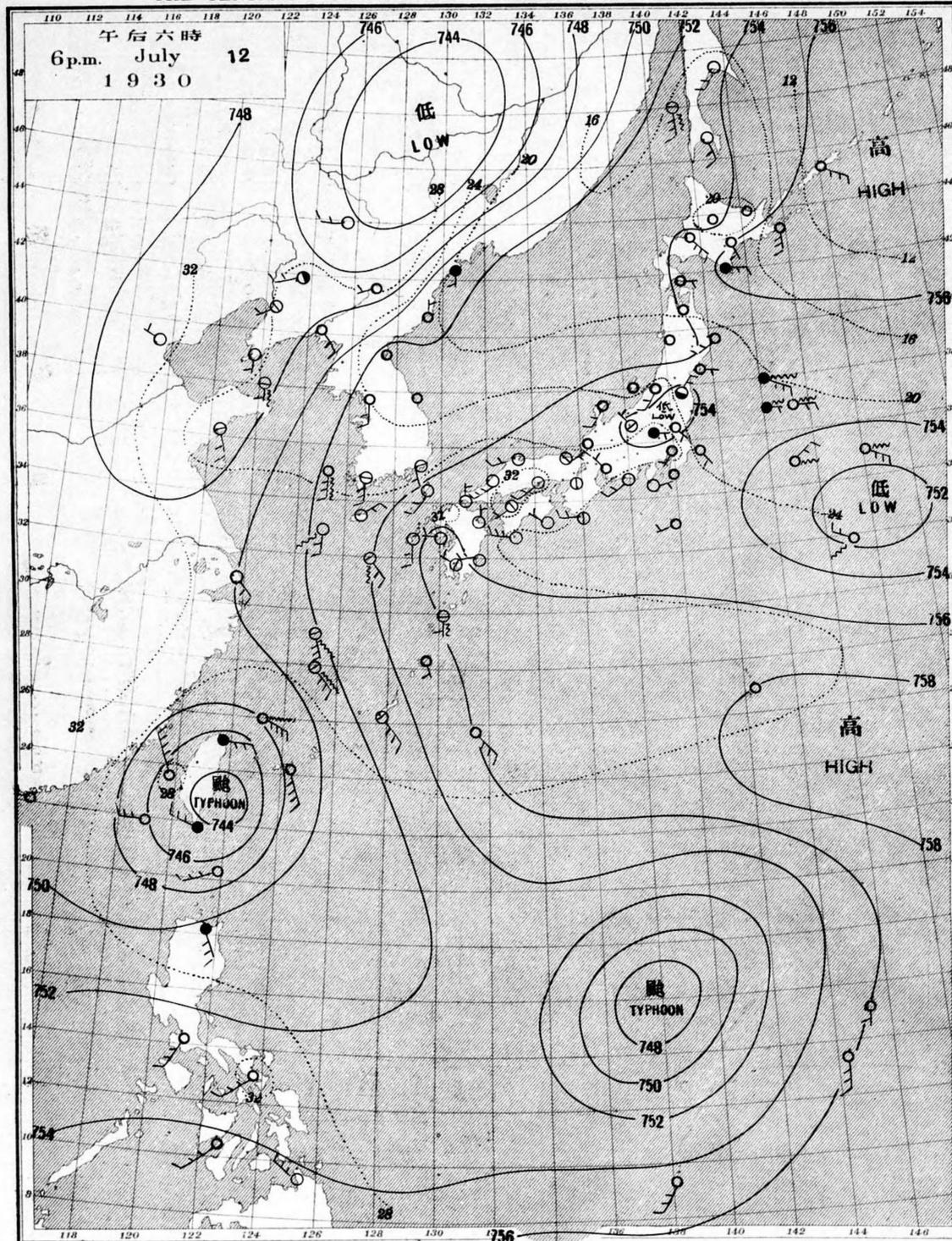
STATIONS										STATIONS									
STATIONS	Air Press. mm. 700+	Air Temp. °C	Wind Direc.	Wind Vel. m/s	Clouds Amt.	Form	Weather	Precip. mm. (1)	STATIONS	Air Press. mm. 700+	Air Temp. °C	Wind Direc.	Wind Vel. m/s	Clouds Amt.	Form	Weather	Precip. mm. (1)		
パラオ Palau	57.1	26.9	SSW	5	10	K	c	-	山形 Yamagata	55.7	19.4	-	0	10	SC	c	28		
恒春 Kōsyun	53.5	26.0	ENE	2	10	SK	c	1	秋田 Akita	54.7	18.6	SE	3	10	C	c	2		
臺東 Taitō	54.1	24.0	-	1	8	CK	c	-	水戸 Mito	56.1	19.6	NE	2	10	SC	c	-		
臺南 Tajnan	53.2	26.2	-	1	10	SK	c	-	小名濱 Onahama	56.4	19.4	NNE	2	10	N	o	8		
澎湖 Hōko	53.0	26.8	SW	2	0	K	c	-	石巻 Isinomaki	56.4	18.4	NE	2	10	SK	c	-		
臺北 Taihoku	53.4	26.2	-	1	9	SK	c	-	水澤 Midusawa	56.4	18.2	S	2	10	SC	c	-		
石垣 Isigakizima	54.2	26.8	SE	3	3	K	bc	2	盛岡 Morioka	56.5	17.9	-	1	10	S	c	1		
那覇 Naha	55.5	27.2	SSE	5	9	N	bc	1	宮古 Miyako	57.0	17.4	NE	5	10	S	c	-		
名瀬 Naze	56.3	27.8	S	2	10	K	c	1	青森 Aomori	55.9	17.4	-	0	10	SC	c	-		
鹿兒島 Kagosima	57.2	24.0	-	1	10	KC	c	-	函館 Hakodate	57.4	15.6	ESE	3	10	N	r	-		
宮崎 Miyazaki	56.5	26.6	W	3	10	KC	c	-	釧路 Kōchi	57.7	15.2	S	8	10	N	r	-		
熊本 Kumamoto	56.7	26.3	SSW	2	9	CK	c	-	札幌 Sapporo	57.3	16.9	E	3	9	SK	c	-		
足摺 Asizuri	55.8	25.3	WSW	2	10	N	c	-	羽根 Haboro	57.4	18.8	SE	4	10	C	c	-		
高知 Kōchi	56.0	23.2	-	1	10	SK	c	-	旭川 Asahigawa	57.8	17.1	-	0	9	C	c	-		
室戸 Muroto	55.8	23.6	WNW	2	10	SC	c	-	浦河 Urakawa	58.2	16.2	-	1	4	C	bc	-		
徳島 Tokushima	55.7	23.4	-	1	10	S	c	-	帯広 Obihiro	60.2	12.8	-	0	10	N	r	-		
和歌山 Wakayama	55.4	24.1	-	0	10	SK	c	-	網走 Abasiri	58.5	16.7	S	3	0	-	b	-		
潮岬 Siomisaki	55.3	25.0	-	1	10	N	c	-	釧路 Kusiro	60.1	15.0	NNE	2	3	S	bc	-		
大分 Ōita	56.2	23.7	-	0	8	K	c	-	根室 Nemuro	60.2	14.9	SE	4	1	SK	b	-		
松山 Matuyama	55.6	24.5	-	1	10	N	c	-	砂那 Syana	60.2	18.0	SE	2	6	CK	bc	-		
多度津 Tadotsu	55.1	25.2	-	1	10	SK	c	-	大泊 Ootomari	57.6	14.3	NNW	2	3	SK	bc	-		
廣島 Hiroshima	55.4	23.6	-	0	10	SC	c	-	敦賀 Sikkā	55.7	13.4	NNW	2	0	-	b	-		
岡山 Okayama	55.1	23.2	-	0	10	N	c	-	釜山 Husan	53.7	24.4	-	1	10	S	c	-		
神戸 Kobe	55.4	23.4	-	1	10	N	c	-	濟州島 Saisyūtō	54.2	27.8	SW	8	9	CS	c	-		
大阪 Ōsaka	55.1	24.6	S	2	10	N	r	2	本浦 Moppo	53.7	26.2	SSW	8	10	N	c	-		
京都 Kyōto	55.2	21.9	-	1	10	N	r	8	仁川 Zinsen	50.0	22.2	SSW	11	10	S	r	25		
八木 Yagi	55.5	23.5	-	1	10	N	r	-	江陵 Kōryō	49.9	21.7	-	0	10	N	r	28		
富江 Tomie	56.4	26.6	SW	4	10	SK	c	-	元山 Gensan	51.1	19.0	NNE	5	10	N	r	104		
長崎 Nagasaki	56.7	26.1	SW	7	10	S	c	-	咸興 Ziyōsin	52.6	17.8	-	1	10	N	r	44		
佐賀 Saga	56.3	26.2	S	2	9	SK	c	2	雄基 Yūki	53.7	14.9	E	5	10	N	r	5		
福岡 Fukuoka	55.7	26.0	-	0	9	CK	c	-	中江津 Tyūkōtin	47.5	18.7	ENE	2	10	N	r	37		
藤原 Ituhara	55.0	27.1	SW	6	10	N	c	-	龍宮浦 Ryūganpo	48.2	21.1	E	3	10	N	r	36		
下関 Simonoseki	55.5	24.9	-	1	10	SK	c	-	大連 Dairen	49.5	21.7	NW	4	10	S	c	99		
濱田 Hamada	54.8	27.0	SW	6	10	N	c	-	營口 Yinkow	49.0	22.3	NNW	2	10	KC	c	10		
境 Sakai	54.2	25.7	W	2	10	SK	c	2	奉天 Mukden	47.6	21.5	NW	3	10	S	c	8		
宮津 Miyadu	54.0	22.5	-	1	10	SK	c	27	長春 Changchun	48.1	20.1	NE	3	10	SC	c	3		
津 Tsu	55.0	21.9	S	2	10	N	r	6	天津 Tientsin	51.3	24.4	S	2	2	K	b	-		
岐阜 Gifu	55.0	20.6	-	1	10	N	r	101	青島 Tsingtau	49.8	24.4	SSW	4	10	N	c	71		
名古屋 Nagoya	55.3	20.8	E	2	10	N	r	70	上海 Shanghai	53.7	26.6	SE	4	0	C	b	-		
濱松 Hamamatu	55.3	21.7	SW	4	10	N	r	55	ラサキ Rasazima	-	-	-	-	-	-	-	-		
長津呂 Nagaturo	55.6	20.9	NNE	3	10	N	r	15	大東島 Ooagarizima	57.1	-	SSE	6	10	CS	c	-		
沼津 Numadu	55.4	21.8	-	1	10	N	r	6	サイパン Saipan	55.9	24.5	ESE	7	10	N	r	17		
横濱 Yokohama	55.8	21.2	E	6	10	N	r	3	ポナペ Ponape	57.9	24.2	-	0	10	N	r	53		
東京 Tōkyō	55.9	20.5	ENE	3	10	N	r	2	船名	東經	北緯	氣壓	風向	風力	天氣				
鹿谷 Kumagaya	56.1	20.0	ESE	2	10	N	r	-	SHIP.	E	N	Air Pressure 700+	Wind (3)	Weather.					
布良 Mera	55.5	21.5	-	0	10	N	r	3	Dairen m.	123	37	49.3	WNW	2	f				
鏡子 Tyōsi	55.4	21.8	NNE	5	10	S	c	-	Kinkaiyosino m.	127	31	54.1	SW	3	c				
八丈島 Hatidōyozima	55.2	24.1	WNW	2	10	N	c	62	NYK. Shanghai m.	124	32	57.4	S	4	bc				
父島 Titizima	58.7	26.6	-	1	6	C	bc	-	Yokohama m.	158	45	61.5	WSW	1	bc				
筑波山 Tukubasan	56.7	15.8	E	5	10	N	r	14	Hakonesan m.	154	44	63.5	-	0	b				
高山 Takayama	55.6	18.3	-	0	10	N	r	25	Tetudokeihaku m.	129	35	54.9	WSW	5	r				
飯田 Iida	55.3	18.7	-	0	10	N	r	18	Amakusa m.	134	40	54.4	SSE	2	r				
松本 Matumoto	55.1	18.1	-	0	10	N	r	5	Chefoo m.	141	29	58.7	W	4	c				
長野 Nagano	54.5	19.2	-	0	10	N	r	1	Ogura Kōyō m.	158	40	63.8	ESE	3	c				
甲府 Kōfu	55.7	20.0	-	1	10	N	r	4	12th Unkai m.	152	47	61.5	SE	3	f				
前橋 Maebasi	55.8	19.8	E	3	10	N	r	3	Itukusima m.	155	56	51.8	SSW	3	f				
足尾 Asio	56.0	17.8	-	0	10	N	r	2	風向	時刻	氣壓	風向	風力	天氣					
宇都宮 Utunomiya	56.0	19.5	-	0	10	SC	c	17	STATIONS	Time	Air Pressure 700+	Wind (3)	Air Temp.	Weather.					
藤島 Fukushima	56.4	18.4	N	2	10	N	c	6	Hongkong	11	51.8	E	4	28	overcast				
彦根 Hikone	55.0	20.6	-	1	10	N	r	76	Manila	7	54.2	SW	2	27	overcast				
伊吹山 Ibukisan	55.5	14.4	NW	17	10	N	r	137	Togagarao	7	52.7	S	1	25	rain				
福井 Fukui	54.5	21.4	-	1	10	N	r	76	Legaspi	7	53.3	WSW	2	26	overcast				
金澤 Kanazawa	54.0	21.6	SSW	4	10	N	r	30	Iloilo	7	55.1	SSW	4	28	overcast				
輪島 Wazima	54.3	21.0	S	2	10	N	r	2	Surigao	7	55.1	S	1	26	overcast				
伏木 Husiki	54.6	21.0	-	1	10	N	r	10	Yap	7	55.7	W	2	-	overcast				
高田 Takata	54.8	20.8	S	2	10	N	r	6	Guam	7	53.3	E	2	-	rain				
新潟 Niigata	54.3	21.7	-	0	10	N	c	2	Taeloban	7	55.1	-	0	25	rain				
相川 Aikawa	54.3	20.9	-	1	10	SK	c	1											

天氣 Weather 快晴 Clear 晴 Fair 曇 Cloudy 雨 Rain 雪 Snow 霧 Fog 雷雨 Thunderstorm 濃霧 Thok haze
 記號 Notation b bc c r s f t h

七月 九 日 午後六時各地觀測表
OBSERVATIONS at 6 p.m. (135° M.S.T.) July 9 1930

STATIONS										STATIONS									
STATIONS	Air Press. mm. 700+	Air Temp. °C	Wind Direc.	Wind Vel. m/s	Clouds Amt.	Form	Weather	Precip. mm. (2)	STATIONS	Air Press. mm. 700+	Air Temp. °C	Wind Direc.	Wind Vel. m/s	Clouds Amt.	Form	Weather	Precip. mm. (2)		
パラオ Palau	56.5	27.3	SW	3	10	CS	c	1	仁川 Zinsen	52.7	23.1	SSW	9	10	S	c	1		
恒春 Kōsyun	52.4	28.1	-	1	10	N	c	-	江陵 Kōryō	52.8	22.1	-	1	10	N	r	3		
澎湖 Hōko	52.0	30.3	NNW	2	9	C	c	-	元山 Gensan	53.7	20.3	N	3	10	N	r	22		
臺北 Taihoku	52.6	32.5	SE	4	8	KC	c	-	咸興 Ziyōsin	55.6	18.9	-	0	10	N	r	10		
石垣 Isigakizima	53.9	29.8	ESE	4	1	K	bc	-	雄基 Yūki	56.5	17.0	S	4	10	N	r	-		
那覇 Naha	56.1	29.1	E	7	8	SK	c	-	中江津 Tyūkōtin	50.1	20.1	ENE	2	10	N	r	11		
名瀬 Naze	57.5	31.1	SSE	2	10	CS	c	-	龍宮浦 Ryūganpo	49.0	21.9	ESE	6	10	N	r	14		
鹿兒島 Kagosima	58.1	30.2	W	3	10	C	c	-	大連 Dairen	48.4	25.3	S	4	10	S	c	3		
宮崎 Miyazaki	57.2	30.7	WSW	3	10	CK	c	-	營口 Yinkow	47.7	25.0	-	0	10	N	r	-		
熊本 Kumamoto	57.6	29.4	W	3	10	CK	c	-	奉天 Mukden	48.1	23.2	ESE	2	10	N	r	2		
足摺 Asizuri	57.1	27.0	WSW	3	10	KC	c	-	長春 Changchun	49.4	28.3	ESE	4	9	C	c	-		
高知 Kōchi	56.5	27.5	-	1	10	SK	c	-	天津 Tientsin	47.8	31.5	-	0	4	K	bc	-		
室戸 Muroto	56.3	24.9	W	4	10	SK	c	-	青島 Tsingtau	48.8	26.5	S	9	10	CS	c	-		
和歌山 Wakayama	56.0	25.9	-	0	10	SK	c	-	上海 Shanghai	54.1	31.4	SE	5	10	CS	c	-		
潮岬 Siomisaki	56.3	25.7	WNW	4	10	SK	c	-	ラサキ Rasazima	-	-	-	-	-	-	-	-		
大分 Ōita	57.0	26.3	-	0	10	N	c	-	大東島 Ooagarizima	57.5	-	ESE	7	10	CS	c	-		
松山 Matuyama	56.7	28.2	-	1	10	SC	c	-	地名	午前六時 6 a.m.	正午 NOON								
多度津 Tadotsu	55.8	27.0	W	6	10	SK	c	-	氣壓	風向	風力	氣壓	風向	風力	天氣				
廣島 Hiroshima	56.1	28.1	-	1	10	SK	c	-	Air Pressure 700+	Wind Direc.	Temp.	Air Pressure 700+	Wind Direc.	Temp.	Precip.	Weather			
岡山 Okayama	55.6	27.6	WSW	3	10	SK	c	-	漢口 Hankow	52.5	S 1 29	-	b	53.0	SW 2 36	-	bc		
大阪 Ōsaka	55.6	26.0	SW	5</															

天氣圖
WEATHER CHART.
THE CENTRAL METEOROLOGICAL OBSERVATORY OF JAPAN. TOKYO



明治廿七年三月七日第三種郵便物認可
昭和五年七月十三日發行

發行人 發行所
東京市神田區竹下町成善地

中央氣象臺

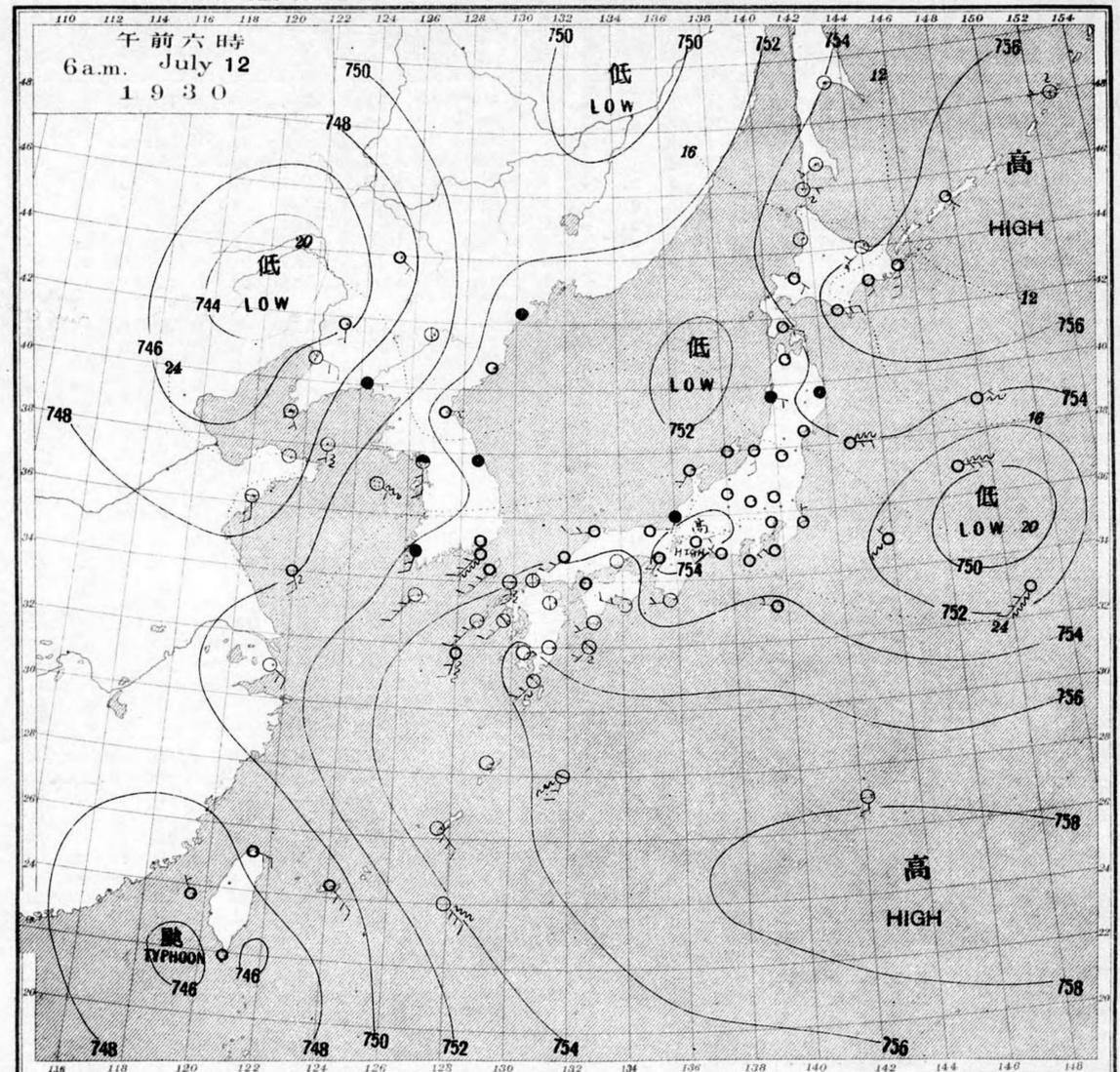
東京市神田區西小川町一丁目四番地 電話九段一八四四番
印刷販賣者清華堂 山田忠義 定價郵稅共壹拾金五錢

等壓線 Isobaric line
等溫線 Isothermal line
不連續線 Line of Discontinuity
波模樣 Sea Disturbance; 無記號海面平滑 No symbol means dead calm; 海面穏やか Smooth; 浪少シ Small Swell; 浪可ナリ Moderate Swell; 浪稍高 Rough; 浪甚高 Very high; 暴瀆 Phenomenal; 方向ハウネリ又ハ浪ノ來ル方向 Direction shows in which swell or roller comes.

快晴 Clear
晴 Fair
曇 Cloudy
雨 Rain
雪 Snow
霧 Fog
雷雨 Thunder-storm
濃煙霧 Thick haze

軟風 Light Wind 2-4 m.p.s.
和風 Moderate Wind 4-6 m.p.s.
疾風 Strong Wind 6-10 m.p.s.
強風 Gale 10-15 m.p.s.
烈風 Strong Gale 15-20 m.p.s.
颶風 Hurricane 20-25 m.p.s.
25-29 m.p.s.
29-35 m.p.s.
35-40 m.p.s.
40 <

天氣圖
WEATHER CHART.
THE CENTRAL METEOROLOGICAL OBSERVATORY OF JAPAN. TOKYO



天氣圖第一九三號

天氣豫報

第一區	南乃至東, 風	晴驟雨
第二區	南乃至西, 風	晴
第三區	全	全
第四區	全	全
第五區	全	全
第六區	全	全
第七區	南乃至東, 風	曇少雨
第八區	全	全
第九區	全	曇

WEATHER FORECASTS

I S-E	fair with showers
II S-W	fair
III S-W	fair
IV S-W	fair
V S-W	fair
VI S-W	cloudy
VII S-E	cloudy with some rain
VIII S-E	cloudy with some rain
IX S-E	cloudy



天氣概況

高氣壓ハ七五八耗, モリカ一ツハ小笠原島附近カ日本ノ南ノ海上ヲ掩ヒ一ツハ北海道, 東ノ海上ヲ掩ヒ低氣壓ハ大シク強クモハアリモ一ツハ釧路, 遠カ東ノ洋ニ日本海西部亞河流通及ヒ黒龍江下流等ニアリ 颶風ハ臺灣ノ南西海上ニアツテ北西乃至西北西ニ進ニテ居リマス, コナ閩豫ノ九州カラ東海道ニカケテハ天氣ハ概シテ南海道ヤ紀伊半島トハスツカリ晴シテ暑クマシカ共, 他ノ地方ハ曇リ勝テ若狭灣附近ヤ奥羽, 北海道及ヒ朝鮮等アンノ雨カアリ 福井アン 昨日中ニ四十二度ニ可ナリ 雨ガ降りマシテ 温度ハ関西以西ニ二三度方半年ノ高温ノナツタ居リマス

東京豫報 TOKYO.

今晚モ明日モ南寄リ, 風ヲ晴ラシ曇ツリ

暴風警報
第六, 七區, 十一日午後二時四十分警式ヲ解リ

七月拾貳日午前六時各地觀測表
OBSERVATIONS at 6 a.m. (135° M.S.T.) July 12 1930

測候所	氣壓	氣溫	風向	風速	雲量	雲形	天氣	雨量	測候所	氣壓	氣溫	風向	風速	雲量	雲形	天氣	雨量
STATIONS	Air Press. mm. 700+	Air Temp. °C	Wind Direc.	Vel. m.s.	Clouds Amt.	Form	Weather	Precip. mm. (1)	STATIONS	Air Press. mm. 700+	Air Temp. °C	Wind Direc.	Vel. m.s.	Clouds Amt.	Form	Weather	Precip. mm. (1)
パラオ Palau	56.1	26.8	SW	3	10	CS	c	5	山形 Yamagata	53.4	19.8	-	0	10	S	c	-
恒春 Kōsyun	46.5	25.6	-	0	10	N	c	2	秋田 Akita	53.2	19.9	ESE	2	10	N	r	6
臺東 Taitō	46.4	27.4	N	5	10	SK	c	3	水戸 Mito	53.6	21.8	-	0	10	S	c	3
臺南 Tajnan	46.5	26.8	-	1	10	SK	c	-	水戸 Onahama	53.9	20.8	-	1	9	S	c	6
澎湖 Hōko	46.2	27.4	NNW	3	10	SK	c	-	石巻 Isinomaki	53.8	19.8	-	1	10	S	c	16
臺北 Taihoku	48.9	26.9	ESE	4	8	C	c	-	水澤 Midusawa	54.0	19.0	-	0	10	KC	r	8
石垣 Isigakizima	49.7	26.8	SE	9	8	CS	c	3	盛岡 Morioka	54.0	18.6	S	2	10	N	r	7
那覇 Naha	54.2	27.4	SE	6	2	SK	b	-	宮古 Miyako	54.7	18.4	-	0	10	N	r	12
名瀨 Naze	55.4	26.8	-	0	0	K	b	-	青森 Aomori	53.3	18.9	-	1	10	SC	c	6
鹿兒島 Kagosima	56.2	24.4	-	1	0	K	b	1	鹿兒島 Hakodate	53.7	18.5	ESE	5	10	S	c	3
宮崎 Miyazaki	55.5	26.1	WSW	2	1	C	b	-	鹿兒島 Suttu	54.0	17.8	S	9	10	S	c	-
熊本 Kumamoto	55.9	25.8	-	1	4	KC	bc	9	札幌 Sapporo	54.9	19.0	SE	3	10	SK	c	-
足摺 Asizuri	55.0	26.5	WSW	2	0	KC	b	-	羽根 Haboro	54.5	20.2	-	1	0	SK	b	-
高知 Kōti	56.1	24.6	-	0	1	C	b	-	旭川 Asahigawa	55.1	18.5	-	1	2	K	b	-
室戸 Muroto	54.7	24.4	WNW	4	1	K	b	-	浦河 Urakawa	56.1	16.7	E	4	10	N	c	1
徳島 Tokushima	54.4	26.2	-	1	1	SK	b	-	帯広 Obihiro	56.9	14.2	ESE	2	10	N	r	-
和歌山 Wakayama	53.8	27.2	-	0	8	KC	bc	-	網走 Abasiri	55.1	17.2	SW	3	6	KC	bc	-
潮岬 Siomisaki	53.9	26.1	W	2	0	C	b	-	釧路 Kuroi	57.5	12.5	SSE	3	10	S	c	1
大分 Ōoita	55.0	25.3	-	0	3	K	bc	-	根室 Nemuro	57.0	12.2	S	6	10	S	c	-
松山 Matuyama	54.9	26.3	-	1	8	SK	c	-	釧路 Syana	57.4	9.7	SE	2	10	S	c	-
多度津 Tadotsu	54.0	27.0	WSW	3	0	SK	b	-	大泊 Ootomari	55.2	13.5	SW	2	10	S	f	-
廣島 Hiroshima	54.7	25.5	-	1	1	SK	b	-	紫香 Sikka	54.0	13.9	-	1	10	S	f	-
岡山 Okayama	54.2	25.8	-	0	1	SK	b	-	釜山 Husan	52.8	25.4	-	1	10	S	c	-
神戸 Kobe	53.9	25.8	SW	3	10	KC	c	-	濟州島 Saisyūtō	52.3	26.9	SW	9	1	S	b	-
大阪 Ōsaka	54.4	26.3	SW	10	10	KC	c	-	水浦 Moppo	52.4	25.9	SSW	5	10	N	r	4
京都 Kyōto	54.4	24.5	-	0	10	SK	c	31	仁川 Zinsen	51.0	22.1	S	6	10	S	t	10
八木 Yagi	54.5	25.7	-	0	7	K	bc	2	江陵 Kōryō	52.9	20.4	-	0	10	N	r	5
富江 Tomie	55.0	26.9	SW	6	1	K	b	-	元山 Gensan	52.5	19.4	E	2	10	N	c	1
長崎 Nagasaki	55.5	25.5	SW	4	4	SK	bc	1	咸津 Zyōsin	53.3	17.7	-	0	10	S	c	-
佐賀 Saga	55.0	26.8	-	1	6	CS	bc	3	雄基 Yūki	53.1	16.1	-	1	10	N	r	2
福岡 Fukuoka	54.3	27.1	SSW	2	10	K	c	-	中江津 Tyūkōtin	48.9	18.2	-	0	4	KC	bc	-
藤原 Fuhara	53.5	26.4	SW	6	10	N	c	4	龍岩浦 Ryūganpo	48.8	23.2	E	2	10	N	r	-
下関 Simonoseki	54.6	25.6	-	1	6	SK	bc	-	大連 Dairen	47.4	22.1	SSE	2	10	S	f	-
濱田 Hamada	53.9	27.1	SW	4	8	KC	c	5	大連 Dairen	46.3	20.7	ESE	4	3	C	bc	31
境 Sakai	53.0	26.6	W	5	10	N	c	9	營口 Yinkow	46.3	20.7	ESE	4	3	C	bc	31
宮津 Miyadu	53.5	24.2	-	0	10	SK	c	8	奉天 Mukden	45.8	22.4	S	3	9	SK	c	7
津 Tu	54.1	25.4	N	2	10	K	c	4	長春 Changchun	46.6	18.9	SE	2	10	SK	c	7
岐阜 Gifu	54.0	24.5	-	0	10	SK	c	5	天津 Tientsin	47.8	23.4	S	5	7	CK	bc	-
名古屋 Nagoya	54.1	24.1	ENE	2	10	SK	c	-	青島 Tsingtau	51.3	27.0	SE	4	0	C	b	-
濱松 Hamamatu	53.5	26.2	NW	2	9	C	c	-	上海 Shanghai	51.3	27.0	SE	4	0	C	b	-
長津呂 Nagaturo	53.7	23.6	NE	4	10	S	c	-	大東島 Ōoagarizima	56.3	23.5	SE	11	10	N	r	8
沼津 Numadu	53.2	25.1	-	1	10	S	c	-	サイパン Saipan	57.4	25.6	-	0	9	K	e	5
横濱 Yokohama	53.3	24.1	E	2	10	SK	c	-	ポナペ Ponape	57.4	25.6	-	0	9	K	e	5
東京 Tōkyō	53.8	23.9	-	1	10	KC	c	-	船名 東經 北緯 氣壓 風向 風力 天氣								
熊谷 Kumagaya	53.9	23.1	-	1	10	S	c	-	SHIP. E Long. N Lat. Air Pressure 700+ Wind (3) Direc. Force Weather.								
布良 Mera	53.8	23.6	-	0	10	S	c	-	Hakonesan m.	143	38	55.6	E	3	c	c	-
鎌子 Tyōsi	53.2	22.2	N	3	10	N	c	-	Syokei m.	129	35	51.6	SW	4	c	c	-
八丈島 Hatidōyōzima	54.1	25.7	WNW	2	10	S	c	-	Hongkong m.	123	38	44.2	S	2	f	c	-
父島 Titizima	57.3	27.0	S	2	4	K	bc	1	Tone m.	142	46	54.1	E	1	f	c	-
筑波山 Tukubasan	53.7	20.2	W	2	10	S	f	-	Hawaii m.	158	42	51.8	N	5	bc	c	-
高山 Takayama	55.9	20.4	-	0	10	SK	f	4	Momoha m.	129	33	55.4	W	4	bc	c	-
飯田 Iida	54.9	20.8	-	0	10	SK	f	-	Cheribon m.	132	28	59.7	SSW	3	bc	c	-
松本 Matumoto	53.9	21.1	-	0	9	SK	c	-	Paris m.	130	34	53.9	S	3	bc	c	-
長野 Nagano	53.3	21.8	-	1	10	N	c	1	Kuma m.	149	33	51.6	SW	4	c	c	-
甲府 Kōfu	53.8	24.1	-	0	10	SK	c	-	OSK. Niitaka m.	131	31	56.7	SW	3	bc	c	-
前橋 Maebasi	53.3	23.5	-	0	10	SK	c	-	5thUn'yō m.	125	37	46.8	ESE	1	h	c	-
足尾 Asio	53.9	19.2	-	0	2	CK	bc	-	観測所 時刻 氣壓 風向 風力 氣温 天氣								
宇都宮 Utunomiya	53.7	23.1	-	1	10	SK	c	2	STATIONS Time Air Pressure 700+ Wind (3) Direc. Force Air Temp. Weather.								
福島 Fukuosima	54.0	20.4	-	1	10	N	c	14	Hongkong								
彦根 Hikone	54.0	23.9	-	1	10	SK	c	11	Manila								
伊吹山 Ibukisan	54.9	18.6	W	8	10	N	r	16	Appari								
福井 Fukui	53.8	24.3	SSW	2	10	N	r	42	Legaspi								
金澤 Kanazawa	53.1	24.2	-	1	10	SK	c	3	Hilo								
輪島 Wazima	53.4	23.2	SW	3	10	S	c	3	Surigao								
伏木 Husiki	53.7	23.5	SW	2	10	SK	c	3	Yap								
高田 Takata	53.5	23.0	-	0	10	N	c	5	Guam								
新潟 Niigata	53.2	23.1	S	4	10	N	c	1	Baso								
相川 Aikawa	53.2	21.7	-	0	10	S	c	2									

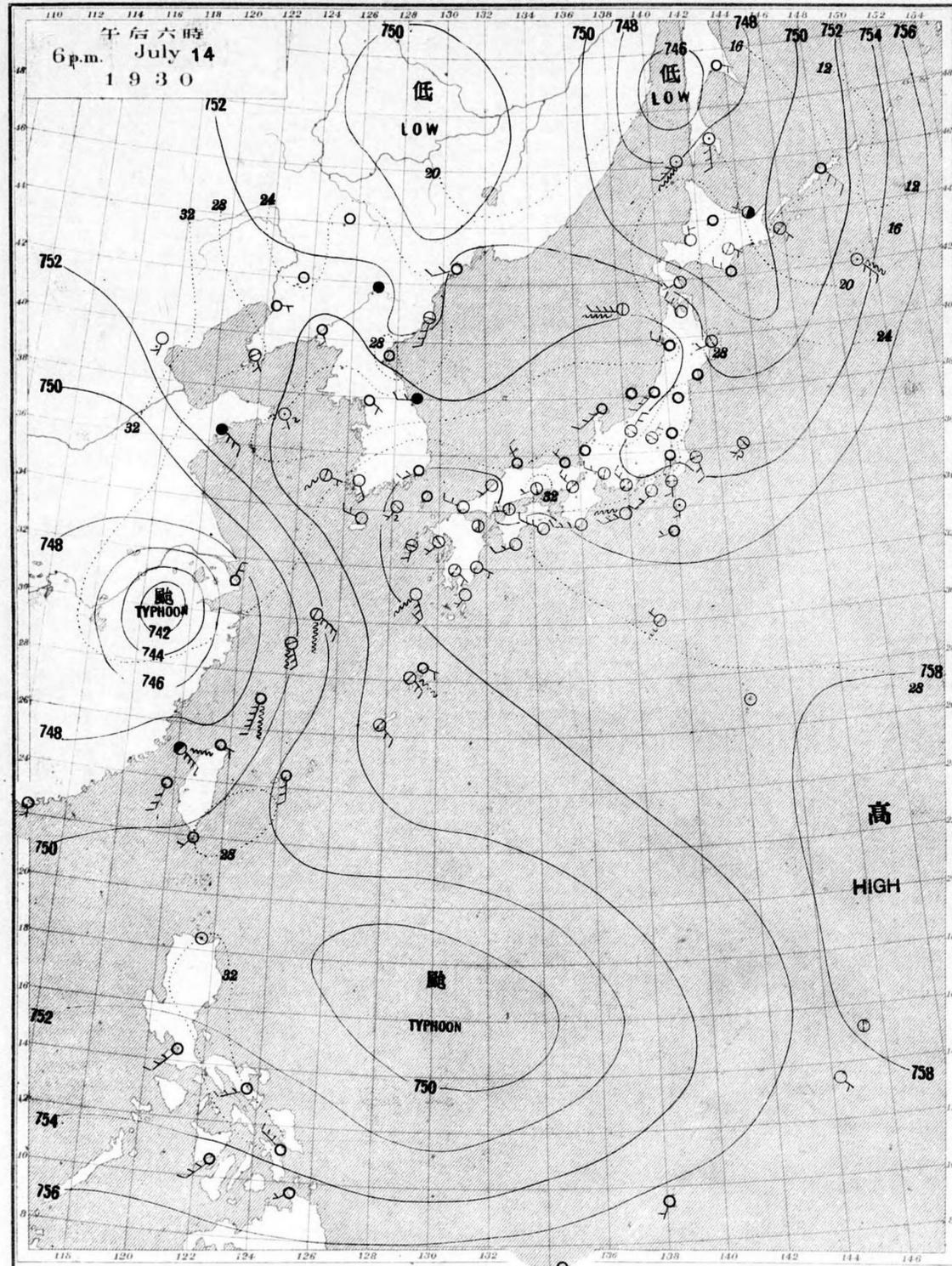
天氣 Weather 快晴 Clear 晴 Fair 曇 Cloudy 雨 Rain 雪 Snow 霧 Fog 雷雨 Thunderstorm 濃霧 Thokhaze
記號 Notation b bc c r s f t h

七月拾壹日午後六時各地觀測表
OBSERVATIONS at 6 p.m. (135° M.S.T.) July 11 1930

測候所	氣壓	氣溫	風向	風速	雲量	雲形	天氣	雨量	測候所	氣壓	氣溫	風向	風速	雲量	雲形	天氣	雨量
STATIONS	Air Press. mm. 700+	Air Temp. °C	Wind Direc.	Vel. m.s.	Clouds Amt.	Form	Weather	Precip. mm. (2)	STATIONS	Air Press. mm. 700+	Air Temp. °C	Wind Direc.	Vel. m.s.	Clouds Amt.	Form	Weather	Precip. mm. (2)
パラオ Palau	55.7	27.6	WSW	3	10	CS	c	-	仁川 Zinsen	50.3	27.2	W	2	6	KC	bc	-
恒春 Kōsyun	49.0	28.0	N	3	0	SK	b	-	江陵 Kōryō	50.7	22.5	-	1	10	SK	c	-
臺東 Taitō	48.6	30.9	NNW	3	9	CS	c	-	元山 Gensan	50.9	21.5	ENE	2	10	S	c	-
臺南 Tajnan	49.3	33.0	SE	6	0	K	b	-	咸津 Zyōsin	51.8	20.1	-	0	10	CK	c	-
澎湖 Hōko	49.3	33.0	SE	6	0	K	b	-	雄基 Yūki	52.4	17.4	-	1	10	S	c	-
臺北 Taihoku	51.4	28.3	ESE	5	6	KC	bc	-	中江津 Tyūkōtin	46.1	30.0	SW	4	0	CK	b	-
石垣 Isigakizima	51.4	28.3	ESE	5	6	KC	bc	-	龍岩浦 Ryūganpo	49.5	26.0	S	4	1	CK	b	-
那覇 Naha	53.8	29.3	ESE	6	4	SK	bc	-	大連 Dairen	48.4	25.6	SSE	4	4	CK	bc	-
名瀨 Naze	55.0	31.0	SSE	4	0	K	b	-	營口 Yinkow	46.9	28.9	SW	6	0	-	b	-
鹿兒島 Kagosima	54.4	30.3	WSW	3	10	KC	c	-	奉天 Mukden	45.5	31.3	SSW	7	3	K	bc	-
宮崎 Miyazaki	53.4	31.7	WSW	5	9	KC	c	-	長春 Changchun	44.1	31.3	S	4	0	-	b	2
熊本 Kumamoto	54.0	28.9</															

天氣圖
WEATHER CHART.

THE CENTRAL METEOROLOGICAL OBSERVATORY OF JAPAN. TOKYO



等壓線 Isobaric line
等溫線 Isothermal line
不連續線 Line of discontinuity
快晴 Clear
晴 Fair
曇 Cloudy
雨 Rain
雪 Snow
霧 Fog
雷雨 Thunder storm
濃霧 Thick fog
軟風 Light Wind 2-4
和風 Moderate Wind 4-6
疾風 Strong Wind 6-10
強風 Gale 10-15
烈風 Strong Gale 15-20
暴風 Hurricane 20-35
29-35 m.p.s.
20-25
25-29
40
35-40
40

波/模様 Sea Disturbance: 無記號/海面平滑 No symbol means dead calm; 海面穏やか/Smooth; 波少/少波 Slight; 波可なり/Moderate; 浪相高/Rough; 浪甚高/Very high; 怒濤 Phenomenal; 方向ハナリ又ハ浪ノ方向 Direction shows in which swell or roller comes.

明治廿七年三月七日第三種郵便物認可
昭和五年七月十五日發行

發行人 發行所
東京市麹町區竹下町原番地

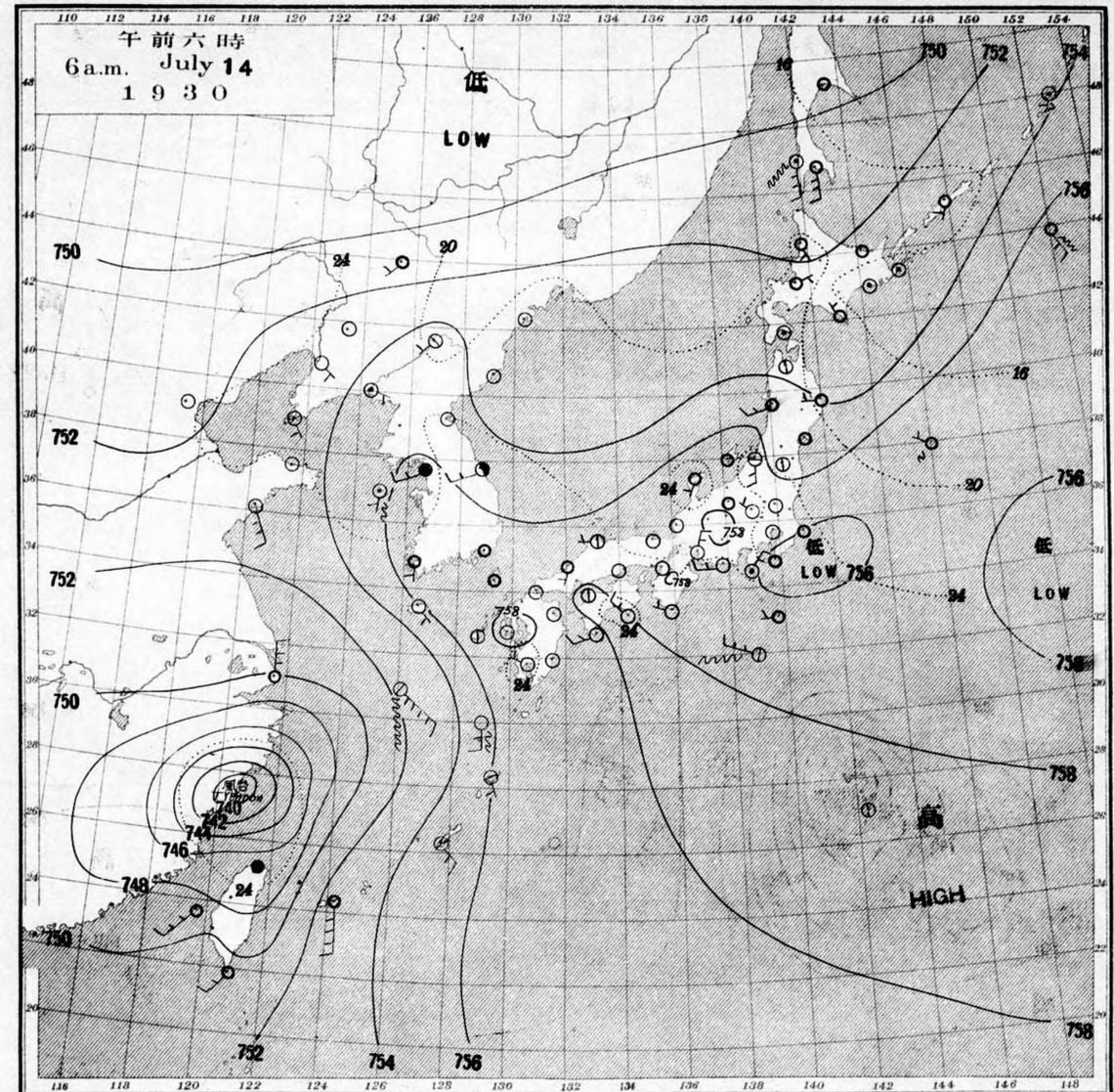
中央氣象臺

東京市神田區西小川町一丁目四番地 電話九段二三八四番
印刷販賣者清華堂 山田忠義 定價郵稅共壹枚金五錢

天氣圖

WEATHER CHART.

THE CENTRAL METEOROLOGICAL OBSERVATORY OF JAPAN. TOKYO.



天氣圖第一九五號

天氣豫報

第一區	南乃至東	風	晴
第二區	南乃至西	風	全
第三區	全	全	全
第四區	全	全	全
第五區	全	全	全
第六區	全	全	全
第七區	全	全	全
第八區	全	全	曇
第九區	全	全	全

WEATHER FORECASTS

I	S-E	fair
II	S-W	fair
III	S-W	fair
IV	S-W	fair
V	S-W	fair
VI	S-W	fair
VII	S-W	fair
VIII	S-W	cloudy
IX	S-W	cloudy

東京豫報 TOKYO

天氣概況
北海道ガ曇リ勝テ濃霧カマス外ハ日本内地ハ快晴ノ所ガ多ク山々モ晴天デ富士山モ今朝快晴。温度ハ五度六合デシ。暴風ハ支那ノ福州ノ北ニ在リ多少勢リナク上陸スル模様デス。台北デハ昨日ニ二十四時間ニ雨量ガ百十二點ニ至リ。内地ノ温度ハ一般ニ二度ノ二度程高温デス。北海道ハ三度ノ四度程高温デス。今日一般ニ温度ハ昇リマセウ。

東京豫報 TOKYO
今晚ハ南寄リ風 天氣良シ 温度昇ル
明日ハ南寄リ風 天氣良シ 温度昇ル
暴風警報
第一區 十三日午後八時十五分警戒ヲ解ク

七月拾參日午前六時各地觀測表
OBSERVATIONS at 6a.m. (135° M.S.T.) July 13 1930

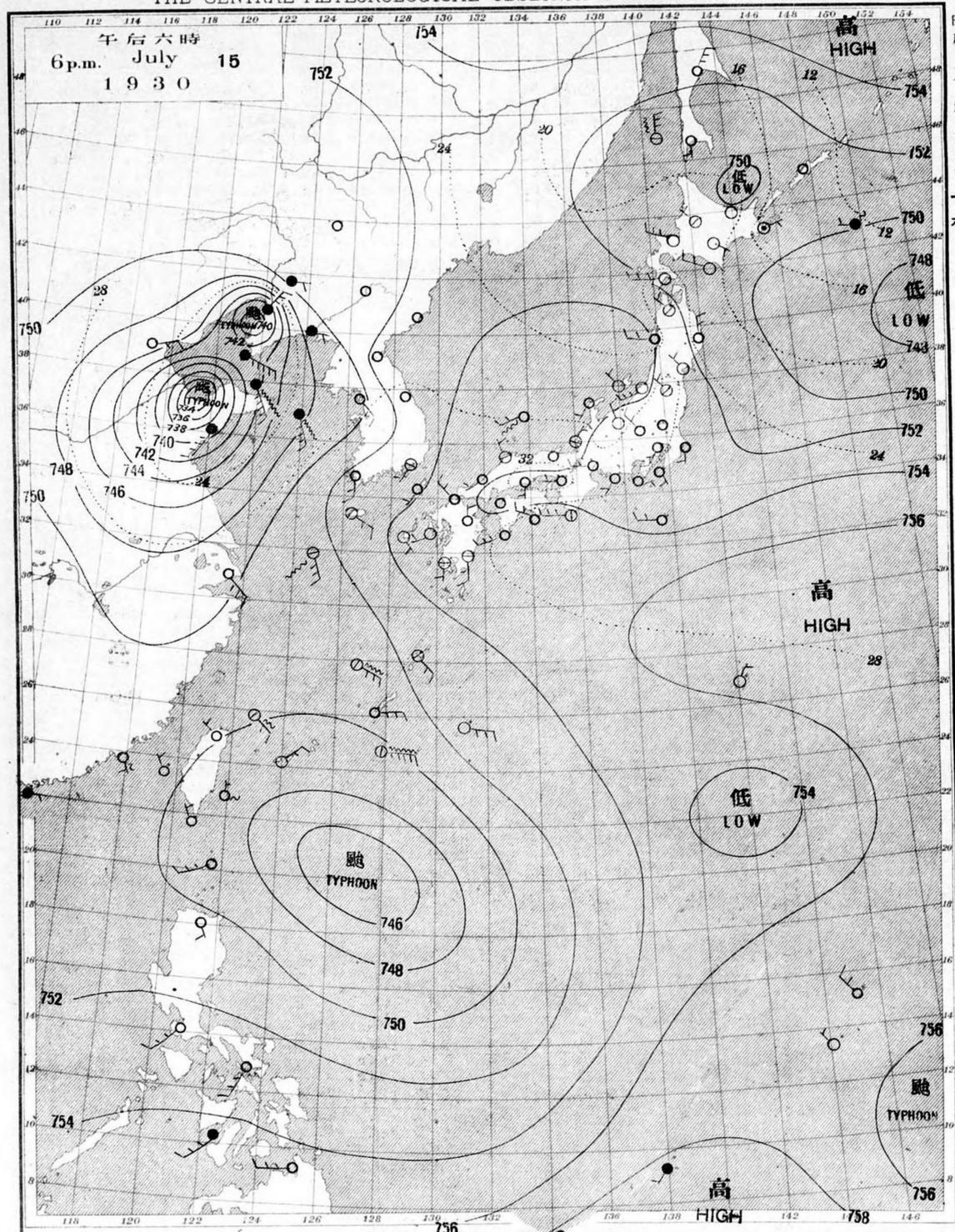
七月拾貳日午后六時各地觀測表
OBSERVATIONS at 6p.m. (135° M.S.T.) July 12 1930

測候所 STATIONS	氣壓 Air Press. 700*	氣溫 Air Temp. °C	風向		風速		雲量		天候 Weather	雨量 Precip. mm. (1)	測候所 STATIONS	氣壓 Air Press. 700*	氣溫 Air Temp. °C	風向		風速		雲量		天候 Weather	雨量 Precip. mm. (1)
			Dir.	Vel.	Dir.	Vel.	Dir.	Vel.						Dir.	Vel.	Dir.	Vel.				
パラオ Palau	56.7	27.0	SW	2	10	CS	c	-	-	山形 Yamagata	54.6	22.6	-	0	10	N	r	1	1	1	
恒春 Kōsyun	47.5	26.0	W	5	10	N	c	106	106	秋田 Akita	55.4	21.4	-	1	10	N	r	c	3	3	
臺南 Tainan	42.9	26.6	SW	10	10	SK	c	19	19	水戸 Mito	55.5	22.6	-	0	0	-	-	-	-	-	
澎湖 Hōko	47.4	26.5	W	8	10	N	r	1	1	小名浜 Onahama	56.0	21.5	-	0	10	S	c	1	1		
臺北 Taihoku	41.0	24.8	WSW	2	10	N	c	47	47	石巻 Isinomaki	54.9	20.3	-	1	10	S	f	-	-		
石垣 Isigakizima	48.3	28.0	S	18	10	N	r	12	12	水澤 Midusawa	55.0	20.9	-	1	10	S	c	2	2		
那覇 Naha	54.3	27.4	SE	5	6	C	bc	1	1	盛岡 Morioka	54.9	20.3	S	3	10	S	f	2	2		
名瀨 Naze	56.0	28.0	S	4	7	K	bc	1	1	宮古 Miyako	54.3	19.8	NW	2	7	KC	bc	-	-		
鹿兒島 Kagosima	57.8	22.9	-	1	0	K	b	-	-	青森 Aomori	54.9	19.5	-	0	10	N	r	1	1		
										函館 Hakodate	54.5	18.7	-	0	10	S	r	1	1		
宮崎 Miyazaki	57.3	24.1	-	1	0	-	b	-	-	壽都 Suttu	54.1	18.2	S	5	10	S	c	-	-		
熊本 Kumamoto	57.7	22.9	-	1	0	-	b	-	-	札幌 Sapporo	54.0	20.6	SE	3	10	SK	c	-	-		
足摺 Asizuri	57.3	25.7	W	6	0	K	b	-	-	羽根 Haboro	53.6	20.0	-	1	10	SC	c	-	-		
高知 Kōchi	57.3	23.4	-	1	0	-	b	-	-	旭川 Asahigawa	54.0	18.7	-	1	10	N	c	-	-		
室戸 Muroto	57.6	24.5	NW	3	0	-	b	-	-	浦河 Urakawa	55.1	18.2	E	4	10	N	r	12	12		
徳島 Tokushima	57.4	24.6	-	0	0	-	b	-	-	帯広 Obihiro	56.1	14.6	-	1	10	N	r	2	2		
和歌山 Wakayama	56.5	25.7	ESE	2	0	-	b	-	-	網走 Abasiri	54.3	18.8	SW	5	10	SK	c	-	-		
潮音 Siomisaki	56.7	26.4	W	2	0	SK	b	-	-	釧路 Kusiro	56.3	14.6	-	1	10	N	r	3	3		
大分 Ōita	57.7	23.1	-	0	0	-	b	-	-	根室 Nemuro	56.4	12.6	S	3	10	N	r	1	1		
松山 Matuyama	57.3	24.6	-	1	0	SK	b	-	-	紗那 Syana	56.1	13.4	S	2	9	C	c	-	-		
多度津 Tadotsu	57.0	26.4	SSE	2	0	-	b	-	-	大泊 Ootomari	53.5	17.8	E	3	10	SK	c	-	-		
廣島 Hiroshima	57.2	23.4	-	1	0	-	b	-	-	姫香 Sikka	52.0	14.7	-	1	7	SC	bc	-	-		
岡山 Okayama	56.2	24.8	-	1	0	-	b	-	-	釜山 Husan	55.8	25.7	-	1	10	S	c	-	-		
神戸 Kobe	57.4	24.9	-	1	10	SK	c	-	-	濟州島 Saisyūtō	56.0	25.0	-	1	0	K	b	-	-		
大阪 Ōsaka	57.2	24.8	-	1	7	SK	bc	-	-	木浦 Moppo	55.4	25.2	S	5	6	SK	bc	1	1		
京都 Kyōto	59.4	23.4	-	0	0	S	b	8	8	仁川 Zinsen	55.0	20.7	NW	5	10	N	r	29	29		
八木 Yagi	57.5	24.6	-	0	8	SK	c	-	-	江陵 Kōryō	53.3	26.8	W	3	9	SK	c	36	36		
富江 Tomie	57.3	26.9	SSW	2	9	SK	c	-	-	元山 Gensan	52.1	22.4	WSW	2	10	SK	c	4	4		
長崎 Nagasaki	57.8	24.7	-	0	9	SK	c	-	-	咸津 Zyosin	52.4	18.3	-	0	10	S	f	-	-		
佐賀 Saga	57.7	24.6	-	0	3	SK	bc	2	2	雄基 Yūki	52.2	17.3	-	1	10	S	c	3	3		
福岡 Fukuoka	57.1	25.4	SSE	3	4	KC	bc	-	-	中江津 Tyukōtin	49.8	20.2	-	0	10	KC	c	3	3		
藤原 Ithuhara	56.6	26.2	SSE	3	10	N	c	1	1	龍岩浦 Ryūganpo	51.7	22.2	S	6	10	S	c	-	-		
下関 Simonoseki	57.2	23.4	E	2	2	SK	b	-	-	大連 Dairen	50.9	21.7	SSE	3	0	-	b	-	-		
濱田 Hamada	57.0	24.0	-	1	0	-	b	-	-	營口 Yinkow	49.6	22.6	-	0	7	CK	bc	16	16		
境 Sakai	57.1	26.0	-	0	0	SK	b	-	-	奉天 Mukden	49.0	21.1	SSW	2	4	CK	bc	16	16		
宮津 Miyadu	57.2	23.7	-	0	0	SK	b	-	-	長春 Changchun	47.7	21.9	SW	2	0	-	b	-	-		
津 Tsu	56.8	26.1	NW	4	0	SK	b	-	-	天津 Tientsin	49.6	22.5	-	1	6	KC	bc	-	-		
岐阜 Gifu	56.4	25.4	-	0	0	-	b	4	4	青島 Tsingtau	50.8	23.0	SSE	9	0	-	-	-	-		
名古屋 Nagoya	57.2	24.2	-	0	0	S	b	-	-	上海 Shanghai	51.8	26.6	-	0	4	SK	bc	-	-		
瀬松 Hamamatu	56.1	26.0	W	4	0	-	b	-	-	ラサツ Rasazima	-	-	-	-	-	-	-	-	-		
長津島 Nagaturo	55.9	23.7	ENE	3	10	S	c	-	-	大東島 Ōagarizima	56.9	-	ESE	4	1	SK	b	-	-		
沼津 Numadu	55.2	23.8	NNE	2	0	-	b	-	-	サイパン Saipan	57.9	24.3	SSE	3	10	SK	c	11	11		
横濱 Yokohama	55.9	24.3	NNE	3	10	N	r	-	-	ポナペ Ponape	59.1	25.0	-	0	10	KC	c	25	25		
東京 Tokyo	55.8	24.4	-	1	10	N	r	-	-												
熊谷 Kumagaya	55.8	24.7	-	1	8	S	c	-	-	船名	東經	北緯	氣壓	風向	風力	天候					
布良 Mera	55.5	24.4	-	0	10	S	c	-	-	SHIP.	E Long.	N Lat.	Air Pressure 700*	Wind (3) Dir.	Force	Weath.					
旗子 Tyōsi	55.3	23.0	ENE	2	10	S	f	-	-	Nansin	m.	127	29	56.4	SE	4	c				
八丈島 Hatidyōzima	56.7	25.8	NW	3	10	S	c	-	-	Cheribon	m.	132	25	59.5	SE	2	bc				
父島 Titizima	58.8	25.8	-	1	3	C	bc	-	-	Hawaii	m.	151	40	57.9	SE	2	c				
筑波山 Tukubasan	56.4	21.6	W	2	0	-	b	-	-	NYK Asama	m.	152	35	54.1	ENE	3	c				
高山 Takayama	58.4	21.6	-	1	8	S	c	4	4	Isin	m.	141	45	56.4	SSW	4	c				
飯田 Iida	57.5	20.8	-	0	10	S	t?	-	-	Indo	m.	138	34	56.1	N	3	bc				
松本 Matumoto	57.1	20.3	-	0	10	S	f	-	-	5th Daibosi	m.	142	39	56.6	SSW	2	f				
長野 Nagano	55.6	23.1	W	2	3	SK	bc	-	-	Momoha	m.	126	30	56.4	SE	4	bc				
甲府 Kōfu	56.5	22.9	-	0	4	CS	bc	-	-	Amakusa	m.	135	38	55.1	NW	2	f				
前橋 Maebasi	55.8	24.4	-	1	10	S	c	2	2	5th Un'yō	m.	127	34	51.3	E	1	bc				
足尾 Asio	56.4	20.6	-	1	9	SC	c	8	8	Ayaha	m.	133	32	56.9	WSW	4	bc				
宇都宮 Utsunomiya	55.9	22.9	-	0	10	S	f	6	6												
福島 Fukushima	54.9	22.4	-	1	10	N	r	28	28	観測所	時刻	氣壓	風向	風力	氣温	天候					
彦根 Hikone	57.3	23.2	-	0	0	K	b	1	1	STATIONS	Time	Air Pressure 700*	Wind (3) Dir.	Force	Air Temp.	Weather.					
伊吹山 Ibukisan	58.5	16.8	NW	12	10	S	f	32	32	Hongkong	11	50.3	-	0	27	fair					
福井 Fukui	57.6	23.7	-	1	10	SK	c	76	76	Manila	7	54.8	SSW	2	27	overcast					
金澤 Kanazawa	56.8	24.6	SW	3	3	KC	bc	2	2	Appari	7	58.1	-	0	25	rain					
輪島 Wajima	56.0	24.5	SSW	7	10	SK	c	3	3	Legaspi	7	54.8	WSW	4	28	overcast					
快馬 Husiki	57.3	25.1	SW	3	8	SK	c	1	1	Iloilo	7	56.0	SW	4	28	overcast					
高田 Takata	56.0	23.7	-	0	1	CK	b	-	-	Surigao	7	55.7	SW	2	28	overcast					
新潟 Niigata	55.7	24.5	SSW	4	4	N	bc	41	41	Yap	7	55.7	SW	4	-	overcast					
相川 Aikawa	56.0	22.5	NW	2	10	N	c	8	8	Guam	7	56.3	S	2	-	rain					
										Basra	7	50.3	SW	4	28	overcast					

天候 Weather 快晴 Clear 晴 Fair 曇 Cloudy 雨 Rain 雪 Snow 霧 Fog 雷雨 Thunderstorm 濃霧 Thicket haze
記號 Notation b bc c r s t

測候所 STATIONS	氣壓 Air Press. 700*	氣溫 Air Temp. °C	風向		風速		雲量		天候 Weather	雨量 Precip. mm. (2)	測候所 STATIONS	氣壓 Air Press. 700*	氣溫 Air Temp. °C	風向		風速		雲量		天候 Weather	雨量 Precip. mm. (2)
			Dir.	Vel.	Dir.	Vel.	Dir.	Vel.						Dir.	Vel.						
パラオ Palau	56.1	27.4	SW	4	10	CS	c	-	-	仁川 Zinsen	52.0	24.0	S	4	10	S	c	-	-		
恒春 Kōsyun	44.0	26.4	WNW	6	10	N	r	20	20	江陵 Kōryō	52.6	23.0	-	0	10	SK	c	2	2		
澎湖 Hōko	44.5	26.3	NNW	15	10	N	r	1	1	元山 Gensan	52.3	21.8	-	0	10	N	c	-	-		
臺北 Taihoku	45.9	27.1	E	6	10	N	r														

天氣圖
WEATHER CHART.
THE CENTRAL METEOROLOGICAL OBSERVATORY OF JAPAN. TOKYO



午後六時
6 p.m. July 15
1930

等壓線 Isobaric line
等溫線 Isothermal line
不連續線 Line of discontinuity

快晴 Clear
晴 Fair
曇 Cloudy
雨 Rain
霧 Fog
雷雨 Thunder-storm
濃煙霧 Thick haze
雪 Snow
軟風 Light Wind 2-4
和風 Moderate Wind 4-6
疾風 Strong Wind 6-10
強風 Gale 10-15
烈風 Strong Gale 15-20
颶風 Hurricane 20-25
25-29
29-35
35-40
40+

波 模樣 Sea Disturbance; 無記號 海面平滑 No symbol means dead calm; 海面穏けり Smooth; 波少あり Slight swell; 波可なり Moderate swell; 浪高 Very high; 怒濤 Phenomenal; 方向のウネリ又、浪の来方 Direction shows in which swell or roller comes.

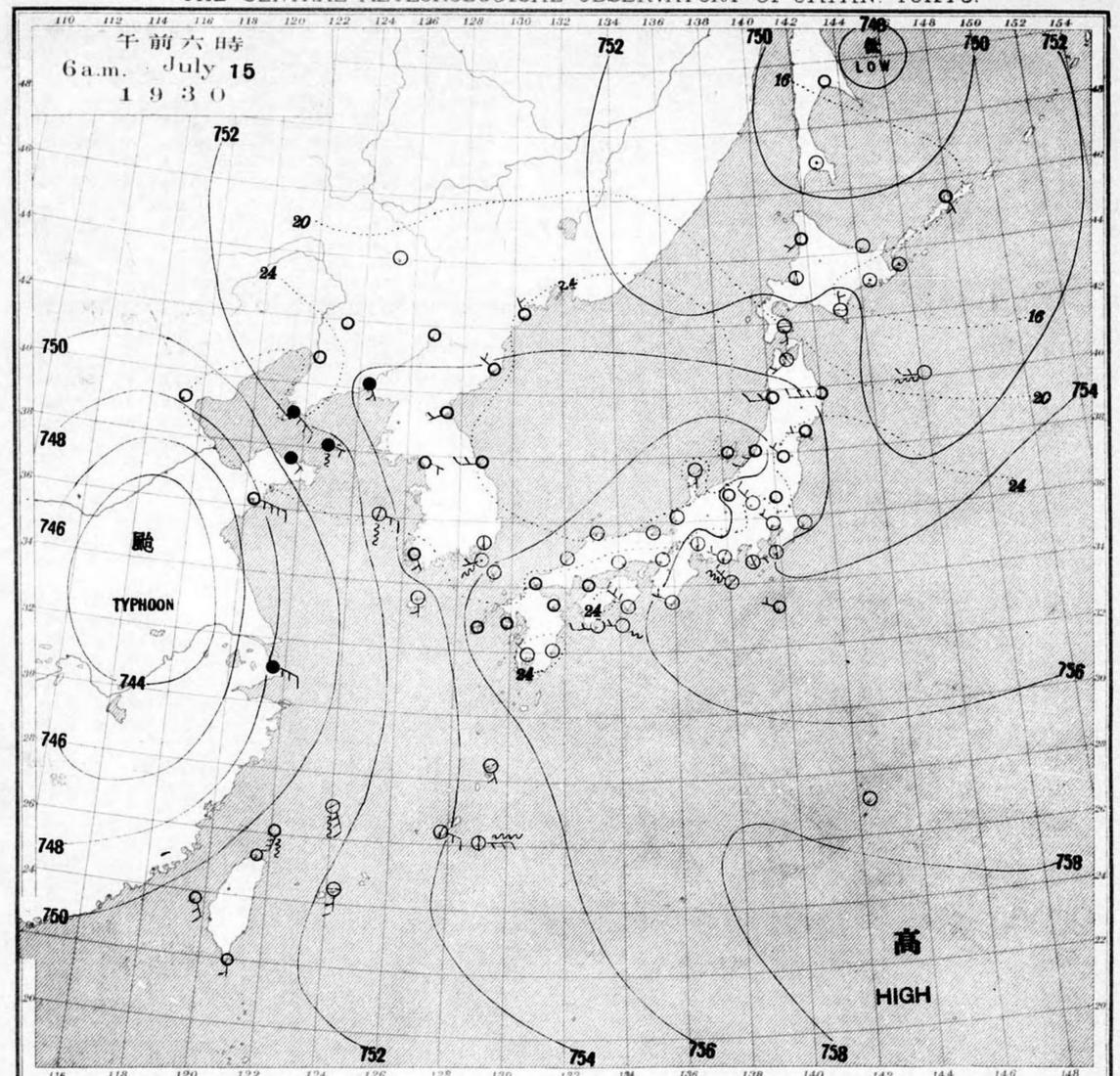
明治廿七年三月七日第三種郵便物認可
昭和五年七月十六日發行

發行人 發行所
東京市神田區竹下町原番地

中央氣象臺

東京市神田區西小川町一丁目四番地 電話九段一八四番
印刷販賣者 清華堂 山田忠義 (定價郵稅共壹拾金五錢)

天氣圖
WEATHER CHART.
THE CENTRAL METEOROLOGICAL OBSERVATORY OF JAPAN. TOKYO



午前六時
6 a.m. July 15
1930

天氣豫報		WEATHER FORECASTS	
第一區	南乃至東ノ風 晴驟雨	I S-E	fair with showers
第二區	南乃至西ノ風	II S-W	fair
第三區	全	III S-W	fair
第四區	全	IV S-W	fair
第五區	全	V S-W	fair
第六區	全	VI S-W	fair
第七區	全	VII S-W	fair
第八區	全	VIII S-W	fair
第九區	全	IX S-W	fair

天氣概況
内地ハ氣壓、配置カ極メ安定テ全國天氣カ長ク溫度ハ一般ニニ度ヨリ平年ヨリモ高温トナリテ暑クモ高氣壓ハ小笠原島ヨリ日本西部ヲ覆ヒ七五七純 低氣壓ハ樺太ノ東ニアリ、七四八純ヲ極メ弱ク附近ハ霧勝テマス 颶風ハ中華民國ヨリ北上シテ今朝青島ノ南西方ニアリマス、第一ノ颶風ハ呂宋島ノ東ニアリ、何レモ内地ニハ直接ノ關係ハゴザイマセン。山モ海モ至極良好ナリ、富士山ナシ、今朝晴天風ハ十一米、溫度ハ四度ニ分ラレシ。

東京豫報 TOKYO.
今晚ハ南寄リノ風夕方後天氣良シ
明日ハ南寄リノ風 天氣長ク溫度升リタ立氣味アリ

七月拾四日午前六時各地觀測表
OBSERVATIONS at 6 a.m. (135° M.S.T.) July 14 1930

測候所 STATIONS	氣壓 Air Press. mm. 700+	氣溫 Air Temp. °C	風向		風速		雲量 Clouds Amt. Form	天候 Weather	雨量 Precip. mm. (1)	測候所 STATIONS	氣壓 Air Press. mm. 700+	氣溫 Air Temp. °C	風向		風速		雲量 Clouds Amt. Form	天候 Weather	雨量 Precip. mm. (1)
			Dir.	Vel.	Dir.	Vel.							Dir.	Vel.					
パラオ Palau	56.7	27.0	S	3	10	K	c	-	山形 Yamagata	55.8	21.1	-	1	10	KC	c	-	-	-
恒春 Kōsūn	50.7	27.4	SW	4	10	SK	c	23	秋田 Akita	55.3	23.5	WSW	5	10	SK	c	-	-	2
臺東 Taitō	48.3	27.5	SSW	8	10	SK	c	3	水戸 Mito	56.3	24.6	-	1	3	SK	bc	-	-	-
臺南 Tainan	50.3	27.4	SSW	4	10	N	c	60	小名浜 Onahama	56.1	24.0	SSE	2	4	KC	bc	-	-	-
澎湖 Hōko	48.8	27.2	SW	8	10	SK	c	33	石巻 Isinomaki	55.2	23.8	-	1	8	K	c	-	-	-
臺北 Taihoku	47.6	23.8	-	1	10	N	r	113	水戸 Midusawa	55.1	22.1	-	1	10	KC	c	-	-	-
石垣 Isigakizima	52.3	27.6	S	10	10	SK	c	1	盛岡 Morioka	54.9	22.9	-	1	10	N	r	-	-	-
那覇 Naha	54.9	27.3	SE	4	4	K	bc	1	宮古 Miyako	54.0	19.6	W	3	8	KC	c	-	-	-
那覇 Naze	56.0	27.6	SSE	3	4	K	bc	2	青森 Aomori	53.8	20.9	-	0	3	SK	bc	-	-	-
鹿兒島 Kagosima	57.9	23.2	WNW	2	0	K	b	-	南郷 Hakodate	53.4	21.2	-	1	10	S	f	-	-	-
宮崎 Miyazaki	57.8	24.6	-	0	0	-	b	-	蕨 Suttu	52.3	22.5	S	5	9	CK	c	-	-	-
熊本 Kumamoto	58.0	25.7	-	1	2	K	b	-	札幌 Sapporo	52.3	21.6	ENE	2	10	SK	c	-	-	-
足利 Asizuri	57.7	26.3	WSW	4	1	K	b	-	羽根 Haboro	51.4	21.3	SSE	3	10	SC	c	-	-	-
高知 Kōchi	58.0	22.8	-	1	0	-	b	-	加川 Asahigawa	52.1	20.2	-	0	10	S	c	-	-	-
室戸 Muroto	58.0	23.7	NW	4	0	-	b	-	蒲河 Urakawa	54.2	19.1	NNW	2	10	S	c	-	-	1
徳島 Tokushima	57.9	24.4	-	0	0	-	b	-	帯広 Obihiro	53.5	15.4	-	1	10	SC	c	-	-	-
和歌山 Wakayama	57.8	24.8	ENE	3	0	-	b	-	網走 Abasiri	52.2	18.2	-	1	10	SC	c	-	-	-
潮郡 Siomisaki	57.4	26.0	WNW	3	0	-	b	-	剣路 Kusiro	53.7	14.1	-	1	10	S	f	-	-	1
大分 Ōita	57.9	24.3	-	0	0	-	b	-	糸形 Nemuro	53.3	14.0	-	1	10	S	f	-	-	5
松山 Matuyama	58.1	24.3	-	1	3	SK	bc	-	船形 Syana	53.6	18.3	SSW	2	9	SK	c	-	-	-
多度津 Tadotsu	57.5	26.4	-	1	0	-	b	-	大泊 Ōtomari	51.7	17.4	S	7	10	S	c	-	-	-
廣島 Hiroshima	57.8	24.3	-	1	0	SK	b	-	蝦夷 Sikka	49.9	15.3	-	1	10	SK	c	-	-	-
岡山 Okayama	57.6	25.0	-	1	1	CK	b	-	釜山 Husan	56.6	25.5	-	1	10	KC	c	-	-	-
神戸 Kōbe	57.5	24.8	-	1	1	SK	b	-	濟州島 Saisyūtō	56.0	25.5	SE	2	0	K	c	-	-	-
大阪 Ōsaka	57.4	25.8	-	1	0	-	b	-	水浦 Moppo	56.5	25.4	S	3	10	SC	c	-	-	-
京都 Kyōto	57.8	23.4	-	0	9	SK	c	-	下関 Simonoseki	56.0	22.5	WSW	4	10	N	r	-	-	18
八木 Yagi	58.1	23.7	-	0	0	-	b	-	江津 Hamada	55.6	24.3	WSW	4	10	KN	t	-	-	1
富江 Tomie	57.7	25.7	-	0	3	K	bc	-	元山 Gensan	54.8	24.0	-	1	0	SK	b	-	-	-
長崎 Nagasaki	58.2	24.9	-	0	0	-	b	-	天津 Tientsin	53.6	20.5	-	1	1	K	b	-	-	-
佐賀 Saga	58.0	25.2	-	1	1	SK	b	-	雄基 Yūki	52.8	21.9	-	1	0	CS	b	-	-	2
福岡 Fukuoka	57.6	24.2	S	2	1	CK	b	-	中江津 Tyūkōtin	54.5	17.2	SW	3	7	S	bc	-	-	7
藤原 Ituhara	57.3	25.2	-	1	8	CK	c	-	龍岩津 Ryūganpo	54.9	22.7	ESE	3	10	S	f	-	-	-
下関 Simonoseki	57.9	24.7	-	0	1	SK	b	-	大連 Dairen	53.7	23.0	SSE	3	3	S	bc	-	-	-
瀬田 Hamada	57.7	26.8	SSW	2	8	CK	c	-	營口 Yinkow	53.1	23.3	SE	3	0	-	b	-	-	-
境 Sakai	57.7	26.0	W	2	4	CK	bc	-	奉天 Mukden	52.3	21.7	-	1	0	-	b	-	-	-
宮津 Miyadu	57.5	23.6	-	1	1	SK	b	-	長春 Changchun	50.8	21.4	SW	3	10	C	e	-	-	-
津 Tsu	57.2	25.6	WNW	3	0	K	b	-	天津 Tientsin	51.6	26.8	-	1	0	CK	b	-	-	-
岐阜 Gifu	57.1	24.0	-	0	0	-	b	-	青島 Tsingtau	53.5	24.0	SSE	6	10	S	f	-	-	-
名古屋 Nagoya	57.2	23.2	NNE	4	0	-	b	-	上海 Shanghai	50.0	27.3	N	6	10	SK	c	-	-	-
瀬波 Hamamatu	56.3	26.2	W	5	0	-	b	-	萊州 Rasazima	56.3	-	ESE	3	2	SK	b	-	-	-
長野 Nagano	56.1	23.8	NE	4	10	S	f	-	大東島 Ōagarizima	58.6	25.0	-	0	7	C	bc	-	-	1
沼津 Numadu	56.4	23.9	E	2	0	-	b	-	サイパン Saipan	58.6	27.1	-	1	4	K	bc	-	-	-
横浜 Yokohama	56.3	23.8	NNW	2	10	S	c	-	ポナペ Ponape	58.6	27.1	-	1	4	K	bc	-	-	-
東京 Tōkyō	56.3	25.5	-	1	0	-	b	-	船名	東經	北緯	氣壓	風向	風力	天候				
熊谷 Kumagaya	56.7	25.0	-	1	0	K	b	-	SHP.	E	N	Air Pressure	Wind (3)	Weath.					
布良 Mera	55.8	24.8	-	1	10	SK	c	-	Siragi m.	129	35	55.9	SW	2	bc				
熊手 Tyōsi	56.0	24.4	-	1	10	S	c	-	NYK Rokkō m.	126	31	54.6	SE	7	bc				
八丈島 Hatidyōzima	57.1	26.0	W	2	9	S	c	-	26th Kyōdō m.	125	37	53.6	S	2	f				
父島 Titizima	58.2	25.2	-	0	3	SK	bc	-	NYK Yawata m.	139	32	55.1	WNW	5	bc				
旗波山 Takubasan	57.6	21.1	N	2	4	S	bc	-	Hawaii m.	146	38	56.1	WNW	1	c				
高山 Takayama	59.5	19.1	-	0	10	SK	c	-	Tone m.	140	42	53.9	SW	3	c				
飯田 Iida	58.3	18.4	-	0	10	S	f	-	Arabia m.	152	44	57.7	SSE	3	c				
熊本 Matumoto	58.4	20.0	-	0	8	SK	c	-	Bihuku m.	156	57	51.3	SW	5	c				
長野 Nagano	57.0	23.2	-	1	0	S	b	-	Urup m.	153	48	56.4	SSW	1	f				
甲府 Kōfu	56.3	23.5	NW	3	2	SC	b	-	Somedono m.	129	30	57.2	SSE	4	bc				
前橋 Maebasi	57.1	20.4	-	0	3	C	bc	-	KinkaiKeisan m.	127	34	57.9	SE	2	bc				
足尾 Asio	56.2	24.4	-	1	1	CK	b	-	觀測所	時刻	氣壓	風向	風力	氣溫	天候				
宇都宮 Utsunomiya	55.9	23.4	-	0	6	CK	bc	-	STATIONS	Time	Air Pressure	Wind (3)	Air Temp.	Weather.					
福島 Fukushima	57.5	23.1	-	1	7	SK	bc	-	Hongkong	11	54.8	S	2	18	overcast				
彦根 Hikone	59.1	17.3	NNW	7	4	S	bc	-	Manila	7	54.5	SW	4	27	rain				
伊吹山 Ibukisan	57.7	23.7	-	1	1	SK	b	-	Appari	7	53.9	SW	4	27	overcast				
福井 Fukui	57.0	24.2	ESE	2	4	CK	bc	-	Legaspi	7	55.1	SW	4	27	overcast				
金澤 Kanazawa	56.4	24.7	SSW	2	10	SK	c	-	Ililo	7	54.5	WSW	4	28	overcast				
輪島 Wazama	57.6	24.2	SW	3	9	CK	c	-	Sarigao	7	56.6	SSW	4	-	overcast				
伏木 Husiki	57.2	22.8	-	0	10	CK	c	-	Yap	7	56.9	S	1	-	fair				
高田 Takata	58.3	25.2	S	4	7	CK	bc	-	Guam	7	52.4	SW	2	26	overcast				
新潟 Niigata	56.2	23.8	-	1	8	CK	c	-	Baso	7	52.4	SW	2	26	overcast				
相模 Aikawa	56.2	23.8	-	1	8	CK	c	-											

天候 Weather 快晴 Clear 晴 Fair 曇 Cloudy 雨 Rain 雪 Snow 霧 Fog 雷雨 Thunderstorm 濃煙霧 Thick haze
記號 Notation b bc c r s f t h

七月拾四日午後六時各地觀測表
OBSERVATIONS at 6 p.m. (135° M.S.T.) July 14 1930

測候所 STATIONS	氣壓 Air Press. mm. 700+	氣溫 Air Temp. °C	風向		風速		雲量 Clouds Amt. Form	天候 Weather	雨量 Precip. mm. (2)	測候所 STATIONS	氣壓 Air Press. mm. 700+	氣溫 Air Temp. °C	風向		風速		雲量 Clouds Amt. Form	天候 Weather	雨量 Precip. mm. (2)
			Dir.	Vel.	Dir.	Vel.													
パラオ Palau	56.8	27.7	SW	2	10	K	c	-	仁川 Zinsen	54.4	24.1	SSW	4	10	S	c	-	-	-
恒春 Kōsūn	49.0	28.2	SW	5	10	N	e	-	江陵 Kōryō	52.9	28.6	W	6	7	SK	bc	-	-	-
澎湖 Hōko	46.6	28.3	WSW	7	10	SK	e	-	元山 Gensan	52.5	26.6	-	1	6	SK	bc	-	-	-
臺北 Taihoku	43.9	24.0	SSW	5	10	N	r	61	龍岩津 Ryūganpo	49.6	22.7	-	4	4	C	bc	-	-	-
石垣 Isigakizima	49.0	27.8	S	12	10	S	c	-	雄基 Yūki	50.2	18.9	S	5	10	S	c	-	-	-
那覇 Naha	54.2	28.7	SE	9	4	K	bc	-	中江津 Tyūkōtin	49.1	24.3	N	4	10	KN	t	-	-	-
名瀬 Naze	55.4	30.8	SSE	7	4	K	bc	-	龍岩津 Ryūganpo	52.5	24.0	SSE	3	10	S	c	-	-	-
宮古 Miyako	56.6	30.9	S	3	4	K	bc	-	大連 Dairen	51.4	30.2	SSE	4	0	-	b	-	-	-
鹿兒島 Kagosima	56.3	31.4	SE	3	0	K	b	-	營口 Yinkow	50.4	29.3	SSW	4	0	-	b	-	-	-
熊本 Kumamoto	56.6	32.9	-	1	2	K	b	-	奉天 Mukden	49.5	28.5	SW	3	7	S	bc	-	-	-
足利 Asizuri	56.5	27.8	WSW	6	0	K	b	-	長春 Changchun	46.9	30.9	WSW	4	0	K	b	-	-	-
高知 Kōchi	57.0	29.0	SE	2	0	K	b	-	天津 Tientsin	48.9	37.2	-	1	0	-	b	-	-	-
室戸 Muroto	56.9	26.7	WNW	5	0	K	b	-	青島 Tsingtau	51.5	25.4	SSE	8	10	S	f	-	-	-
加川 Asahigawa	55.9	30.4	WSW	3	0	-	b	-	上海 Shanghai	51.2	29.5	N	3	10	SK	c	-	-	-
潮郡 Siomisaki	56.1	27.7	W																

七月拾五日午前六時各地觀測表
OBSERVATIONS at 6a.m. (135° M.S.T.) July 15 1930

STATIONS										STATIONS																				
Air Press.	Air Temp.	Wind	Clouds	Weather	Precip.	Air Press.	Air Temp.	Wind	Clouds	Weather	Precip.	Air Press.	Air Temp.	Wind	Clouds	Weather	Precip.													
700+	°C	Dir. Vel.	Amt. Form.		(1)	700+	°C	Dir. Vel.	Amt. Form.		(1)	700+	°C	Dir. Vel.	Amt. Form.		(1)													
Palau	57.8	24.1	S 8	10 N	r	9	Yamagata	55.2	21.7	-	1 10	CS	c	-	Palau	57.1	27.3	-	1 10	SK	c	-	Zinsen	56.3	22.5	SE 3	10	SK	c	4
Kosyun	50.8	26.0	S 2	10 N	c	15	Akita	55.3	21.9	W 4	10	SK	c	-	Koryo	54.2	23.2	W 5	10	N	r	12								
Taito	50.7	24.9	NW 2	6 CS	bc	-	Mito	54.7	24.0	-	1 9	K	c	3	Gensan	53.3	30.7	-	1 10	SC	c	-								
Tainan	50.5	24.3	SE 2	10 SK	c	70	Onahama	54.7	24.3	-	1 4	C	bc	-	Zyosin	51.9	24.8	SSW 7	4	C	bc	-								
Hoko	50.2	26.7	SSE 5	10 SK	c	-	Isinomaki	54.3	24.1	W 3	10	CK	c	-	Yuki	52.4	27.5	WSW 5	10	SK	c	-								
Taihoku	50.8	24.3	-	1 10	CS	c	12	Midusawa	54.3	20.5	?	2 8	C	c	-	Tyukotin	52.2	25.7	-	1 10	N	r	1							
Isigakizima	52.2	26.4	S 4	6 CS	bc	-	Morioka	54.5	21.0	-	1 7	CK	bc	-	Ryuganpo	55.2	25.1	SSE 3	10	S	c	-								
Naha	53.6	25.7	ESE 5	4 N	bc	2	Miyako	52.5	22.1	W 6	8	KC	c	-	Dairen	53.4	28.1	SSE 3	7	CK	bc	-								
Naze	54.7	27.4	SSE 2	4 K	bc	3	Aomori	53.1	22.4	SW 2	6	CK	bc	-	Yinkow	53.2	27.1	E 2	10	CK	c	-								
Kagosima	56.7	23.2	NW 2	0	-	-	Hakodate	52.5	20.0	S 2	7	CK	bc	-	Mukden	53.6	23.0	-	1 10	S	c	25								
Miyazaki	56.7	22.8	-	1 0	-	b	-	Suttu	52.1	19.9	SE 3	7	C	bc	-	Changehun	51.9	26.4	-	1 10	SC	c	-							
Kumamoto	56.8	24.7	-	1 8	C	c	-	Sapporo	51.1	18.5	-	1 4	C	bc	-	Tientsin	48.6	34.4	N 4	10	CK	c	-							
Asizuri	56.8	25.9	W 4	0	SK	b	-	Haboro	51.0	19.8	SW 2	9	S	c	-	Tsingtau	52.3	24.5	SE 8	10	N	c	-							
Koti	57.1	23.6	-	1 0	-	b	-	Asahigawa	50.9	18.0	-	0 9	S	c	4	Shanghai	47.0	27.7	NNE 5	10	SC	r	-							
Muroto	56.4	24.2	NW 7	0	-	b	-	Urakawa	52.2	18.7	N 3	4	C	bc	-	Rasazima	55.4	-	ESE 6	1	SK	b	-							
Tokusima	56.8	24.9	WNW 4	0	SK	b	-	Obihiro	51.0	15.6	-	1 4	C	bc	-	Matuyama	55.4	31.6	W 2	3	C	bc	-							
Wakayama	56.4	26.2	-	1 0	-	b	-	Abasiri	50.5	19.8	-	0 1	SK	b	11	Tadetu	55.4	31.0	W 2	0	C	b	-							
Siomisaki	55.9	26.2	WNW 3	2	SK	b	-	Kusiro	51.1	15.6	-	0 10	S	f	-	Hirosima	56.0	31.4	-	1 1	C	b	-							
Ooita	57.0	24.4	-	0 10	C	c	-	Nemuro	50.7	13.8	-	1 10	S	f	-	Okayama	55.5	33.1	WSW 3	4	CK	bc	-							
Matuyama	56.8	24.8	-	0 9	SK	c	-	Syana	51.1	16.6	SSE 3	10	SK	c	-	Oosaka	55.2	31.9	NW 4	3	SK	bc	-							
Tadetu	56.6	26.8	WSW 2	0	-	bc	-	Ootomari	49.7	17.0	-	1 10	S	f	8	Tomie	56.4	29.8	SSW 3	3	C	bc	-							
Hirosima	57.0	25.1	NNE 2	4	SK	b	-	Sikka	49.1	15.6	-	1 10	S	c	7	Nagasaki	56.8	29.0	SW 3	4	C	bc	-							
Okayama	56.5	25.4	-	0 1	KC	b	-	Husan	55.8	23.4	-	0 4	C	bc	-	Hukuoka	56.4	31.2	N 3	3	C	bc	-							
Kobe	56.2	25.3	-	1 0	CK	b	-	Saisyuto	53.9	26.6	S 3	7	CS	bc	-	Moppo	56.5	30.1	-	1 9	C	c	-							
Oosaka	56.3	25.6	-	0 1	CK	b	-	Moppo	54.9	25.4	SSE 2	10	C	c	-	Zinsen	55.5	20.9	ESE 2	10	CS	c	19							
Kyoto	56.6	24.6	-	1 1	C	b	-	Zinsen	55.5	20.9	ESE 2	10	CS	c	19	Koryo	54.5	25.4	W 4	10	CS	c	15							
Yagi	58.0	24.4	-	0 1	SK	b	-	Koryo	54.5	25.4	W 4	10	CS	c	15	Gensan	54.0	22.8	WSW 2	10	C	c	8							
Tomie	56.3	25.6	-	0 10	SK	b	-	Gensan	54.0	22.8	WSW 2	10	C	c	8	Zyosin	54.1	23.4	NW 2	10	CS	c	-							
Nagasaki	56.9	24.1	-	1 10	C	c	-	Zyosin	54.1	23.4	NW 2	10	CS	c	-	Yuki	53.5	25.1	NNW 2	10	SK	c	-							
Saga	57.1	25.2	-	0 8	CS	c	1	Yuki	53.5	25.1	NNW 2	10	SK	c	-	Tyukotin	53.6	21.1	-	0 10	N	c	1							
Hukuoka	56.8	23.6	-	0 7	C	bc	-	Tyukotin	53.6	21.1	-	0 10	N	c	1	Ryuganpo	54.7	22.8	SSE 2	10	N	r	8							
Iuhara	56.4	21.3	-	1 2	C	b	-	Ryuganpo	54.7	22.8	SSE 2	10	N	r	8	Dairen	52.8	23.6	SE 7	10	N	c	-							
Simonoseki	56.9	24.5	-	0 9	SK	c	-	Dairen	52.8	23.6	SE 7	10	N	c	-	Yinkow	53.2	24.6	-	1 10	SK	e	-							
Hamada	56.5	23.7	-	1 1	C	b	-	Yinkow	53.2	24.6	-	1 10	SK	e	-	Mukden	52.8	22.6	-	1 10	SK	e	39							
Sakai	56.5	24.6	-	0 2	SC	b	-	Mukden	52.8	22.6	-	1 10	SK	e	39	Changehun	53.2	21.5	-	0 0	-	b	-							
Miyadu	56.2	23.5	-	0 0	SK	b	-	Changehun	53.2	21.5	-	0 0	-	b	-	Tientsin	49.7	24.4	-	1 10	SK	c	50							
Tu	55.9	25.1	SW 2	4	SK	bc	-	Tientsin	49.7	24.4	-	1 10	SK	c	50	Tsingtau	47.4	24.5	ESE 12	10	N	c	5							
Gihu	55.6	25.2	-	0 1	SK	b	-	Tsingtau	47.4	24.5	ESE 12	10	N	c	5	Shanghai	48.1	25.9	ESE 8	10	N	r	8							
Titizima	57.0	26.2	-	1 0	-	b	-	Shanghai	48.1	25.9	ESE 8	10	N	r	8	Shanghai	48.1	25.9	ESE 8	10	N	r	8							
Nagoya	55.9	24.3	-	1 4	KC	bc	-	Shanghai	48.1	25.9	ESE 8	10	N	r	8	Rasazima	55.4	-	ESE 6	1	SK	b	-							
Hamamatu	54.6	27.1	WNW 3	3	CK	bc	-	Rasazima	55.4	-	ESE 6	1	SK	b	-	Ooagarizima	54.4	-	ESE 5	9	SK	c	0-10							
Nagaturo	54.5	25.2	ENE 2	3	KC	bc	-	Ooagarizima	54.4	-	ESE 5	9	SK	c	0-10	Sanpan	57.3	25.7	NW 3	10	K	c	-							
Numadu	54.2	24.5	-	1 10	SK	c	-	Sanpan	57.3	25.7	NW 3	10	K	c	-	Ponape	57.9	26.0	-	0 1	KN	b	-							
Yokohama	54.8	24.8	N 4	10	S	f	-	Ponape	57.9	26.0	-	0 1	KN	b	-	Ships														
Tokyo	54.5	26.0	NW 2	2	K	b	4	Siragi	m. 134	34	55.6	SW	1	bc																
Kumagaya	54.9	24.8	-	1 2	K	b	-	Somedono	m. 129	26	54.4	E	4	bc																
Mera	54.0	25.0	-	0 4	S	bc	-	Momoha	m. 122	26	52.6	SSW	4	c																
Tyosi	54.1	25.2	-	1 2	K	b	-	Tetudoketihuku	m. 129	35	56.9	WSW	2	f																
Hatidyozima	55.5	25.7	WNW 3	10	S	c	-	Rasyu	m. 138	34	58.3	NW	3	r																
Titizima	57.0	26.2	-	1 0	-	b	-	Arabia	m. 146	40	51.1	W	3	b																
Tukubasan	55.2	22.2	NNE 3	3	K	bc	1	Hongkong	m. 125	36	52.8	ESE	3	bc																
Takayama	57.3	20.9	-	0 10	S	c	-	Kinkaikeizan	m. 123	38	51.8	ESE	2	r																
Iida	56.1	22.8	-	0 6	SK	bc	-	Tone	m. 142	39	52.8	S	1	bc																
Matumoto	56.6	21.4	-	0 6	SK	bc	-	Urup	m. 155	51	57.9	S	1	f																
Nagano	55.1	22.4	-	0 10	SK	c	-	Matukaze	kan 156	53	58.9	S	1	f																
Kohu	55.4	24.4	-	1 1	CK	f	-																							
Maebasi	54.8	24.6	NW 5	1	SK	b	1																							
Asio	55.5	19.6	-	1 3	SK	bc	-																							
Utunomiya	54.6	23.7	-	0 10	SK	c	-																							
Hukusima	54.8	26.9	NW 2	10	CS	c	-																							
Hikone	56.2	23.8	-	0 4	CK	bc	-																							
Ibukisan	57.7	16.8	NNW 7	4	CK	bc	-																							
Hukui	56.7	23.7	-	1 1	SK	b	-																							
Kanazawa	56.5	24.3	-	1 2	S	b	-																							
Wazima	56.4	23.0	S 2	2	CS	b	-																							
Husiki	58.1	24.7	-	1 1	K	b	-																							
Takata	56.9	24.0	N 2	10	KN	c	7																							
Niigata	56.2	23.6	SW 5	9	C	c	-																							
Aikawa	56.4	23.2	-	1 10	SK	c	-																							

天氣 Weather 快晴 Clear 晴 Fair 曇 Cloudy 雨 Rain 雪 Snow 霧 Fog 雷雨 Thunderstorm 濃霧 Thick haze
 記號 Notation b bc c r s t

七月拾四日午後六時各地觀測表
OBSERVATIONS at 6p.m. (135° M.S.T.) July 14 1930

STATIONS										STATIONS																					
Air Press.	Air Temp.	Wind	Clouds	Weather	Precip.	Air Press.	Air Temp.	Wind	Clouds	Weather	Precip.	Air Press.	Air Temp.	Wind	Clouds	Weather	Precip.														
700+	°C	Dir. Vel.	Amt. Form.		(2)	700+	°C	Dir. Vel.	Amt. Form.		(2)	700+	°C	Dir. Vel.	Amt. Form.		(2)														
Palau	57.1	27.3	-	1 10	SK	c	-	Zinsen	56.3	22.5	SE 3	10	SK	c	4	Palau	57.1	27.3	-	1 10	SK	c	-	Zinsen	56.3	22.5	SE 3	10	SK	c	4

氣象電報正誤表

本表=依リテ天氣圖ヲ正誤ス 本表中ニ掲ゲタル數字ノ中 氣壓、風速、溫度、雨量ハ
天氣圖ニ於ケル同義ニシテ 風向、雲形及 天氣ハ 次表ノ意味ヲ有スルモノトス

Table with columns for weather symbols and their corresponding numbers (0-15) for wind direction, cloud type, and weather conditions.

昭和四年四月

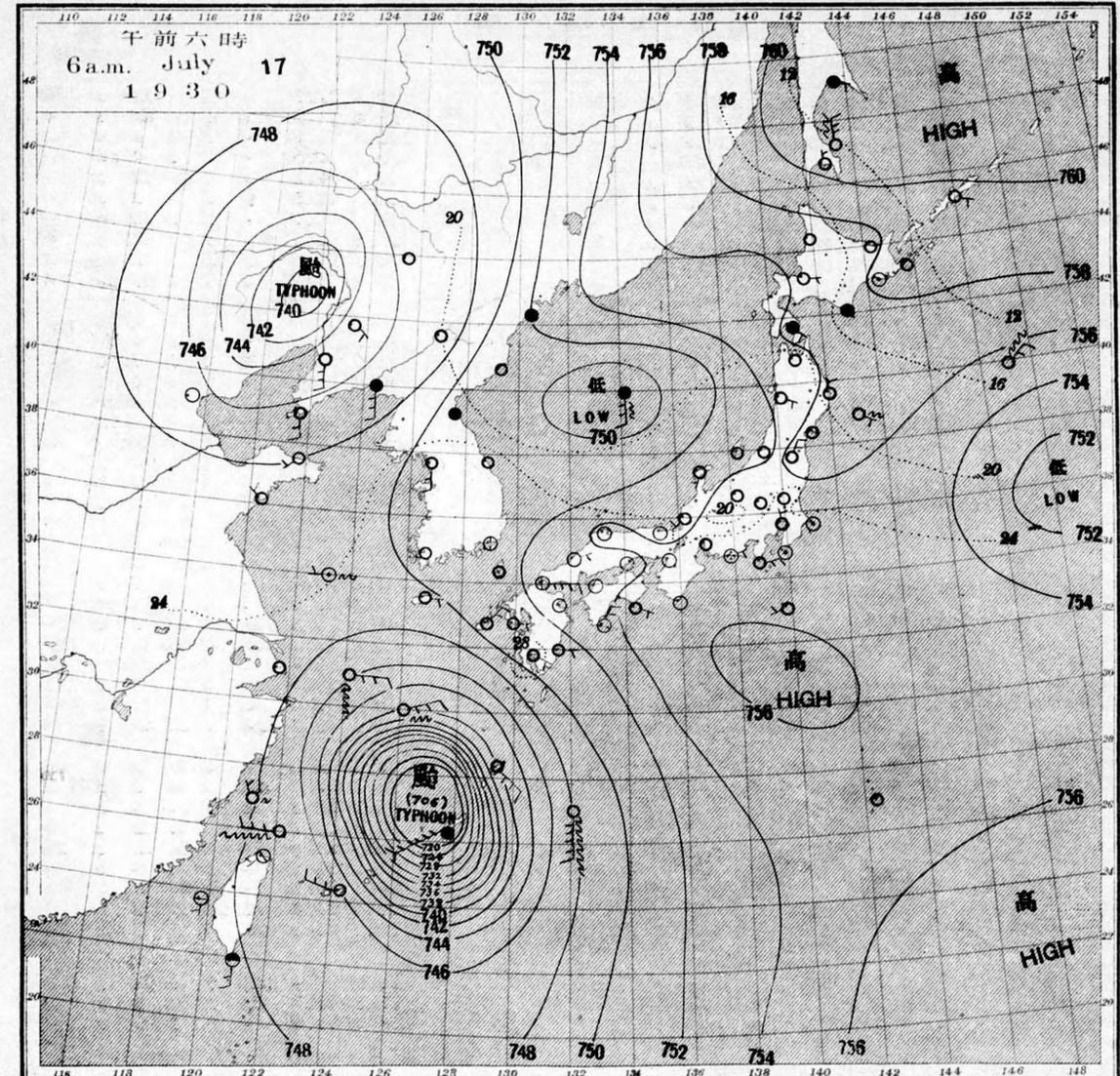
Main weather data table with columns for location (地名), time (日時), and various weather metrics (氣壓, 風速, 雲量, 雨量, etc.) for numerous stations across Japan.

天氣圖第一九八號附錄
發行所
東京市麹町區竹平町一番地
中央氣象臺

天氣圖

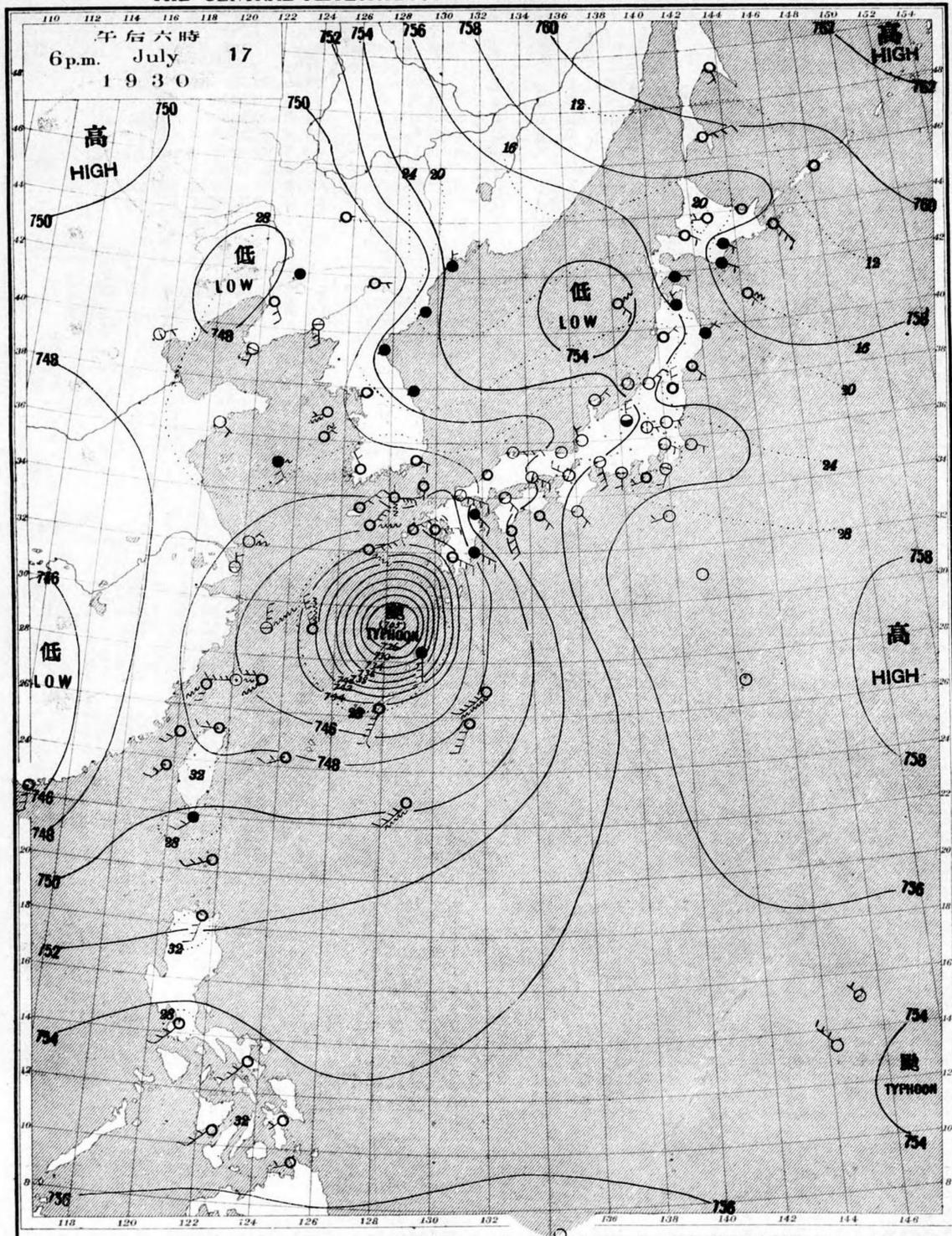
WEATHER CHART.

THE CENTRAL METEOROLOGICAL OBSERVATORY OF JAPAN. TOKYO.



Weather forecasts and reports for Tokyo. Includes sections for '天氣圖第一九八號', '天氣概況', '東京豫報 TOKYO.', and '暴風警報' (Storm Warning).

天氣圖
WEATHER CHART.
THE CENTRAL METEOROLOGICAL OBSERVATORY OF JAPAN. TOKYO



午後六時
6 p.m. July 17
1930

等壓線 Isobaric line	○ 快晴 Clear	⊗ 雪 Snow	軟風 Light Wind 2-4 m.p.s.	烈風 Strong Gale 15-20 m.p.s.	颶風 Hurricane 25-35 m.p.s.
等溫線 Isothermal line	⊙ 晴 Fair	⊙ 霧 Fog	和風 Moderate Wind 4-6	疾風 Strong Wind 6-10	20-25 "
不連續線 Line of discontinuity	☉ 曇 Cloudy	⊙ 雷雨 Thunder storm	強風 Gale 10-15	25-29 "	40 <
	● 雨 Rain	⊙ 濃霧 Thick haze			

波ノ模様 Sea-Disturbance; 無記號ノ海面平滑 No symbol means dead calm; 海面波カサ Smooth; ノワナリ Swell; 浪少シ Slight; 浪可ナリ Moderate; 浪高シ Rough; 浪甚高シ Very high; 怒濤 Phenomenal; 方向ハウネリ又ハ浪ノ来ル方向 Direction shows in which swell or roller comes.

明治廿七年三月七日第三種郵便物認可
昭和五年七月十八日發行

發行人 發行所
東京市神田區竹下町四番地

中央氣象臺

東京市神田區西小川町二丁目四番地 電話九段二八四四番
印刷販賣者 清華堂 山田忠義 (定價郵稅共壹拾金五錢)

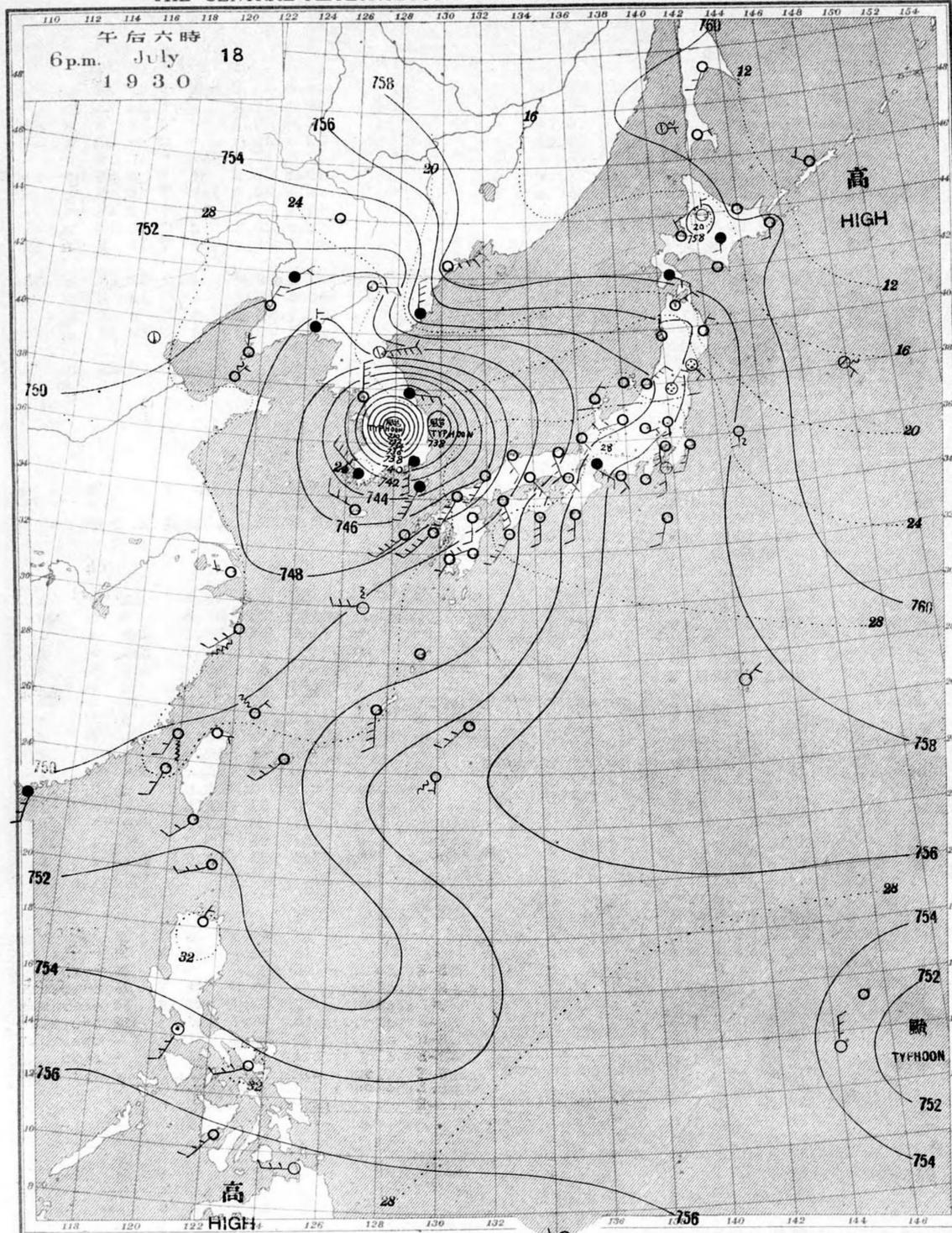
七月拾六日午前六時各地觀測表
OBSERVATIONS at 6 a.m. (135° M.S.T.) July 16 1930

測候所	氣壓	氣溫	風向	風速	雲量	雲形	天氣	雨量	測候所	氣壓	氣溫	風向	風速	雲量	雲形	天氣	雨量
STATIONS	Air Press. 700+	Air Temp. °C	Wind Direc.	Vel. m.s	Clouds Amt.	Form	Weather	Precip. mm. (1)	STATIONS	Air Press. 700+	Air Temp. °C	Wind Direc.	Vel. m.s	Clouds Amt.	Form	Weather	Precip. mm. (1)
パラオ Palau	57.6	24.6	-	0	10	SK	c	18	山形 Yamagata	54.3	20.5	-	0	10	S	c	-
恒春 Kōsyun	49.7	25.5	-	1	4	SK	bc	-	秋田 Akita	54.4	22.2	W	2	10	N	c	-
臺南 Taiō	49.8	25.1	-	1	1	C	b	-	水戸 Mito	53.7	23.2	-	0	9	C	c	3
臺南 Tajinan	49.9	24.6	-	1	0	-	b	1	小名濱 Onahama	53.9	23.4	-	1	10	SC	c	-
澎湖 Hōko	49.8	26.5	SSE	2	0	SK	b	-	石巻 Isinomaki	53.7	24.0	NW	2	9	CK	c	-
臺北 Taihoku	49.8	25.6	-	0	10	SK	c	-	水澤 Midusawa	53.7	21.3	-	0	6	C	bc	-
石垣 Isigakizima	46.3	27.6	N	6	10	SK	c	-	盛岡 Morioka	53.8	21.3	-	0	1	S	b	1
那覇 Naha	45.2	27.6	ENE	14	10	N	r	-	宮古 Miyako	53.4	20.6	N	3	7	KC	bc	-
那覇 Naze	50.6	28.4	SE	6	3	K	bc	1	青森 Aomori	54.0	20.0	-	0	10	SK	c	-
鹿兒島 Kagosima	54.0	24.2	-	1	8	SK	bc	-	南都那 Hakodate	53.6	19.3	-	0	1	C	b	-
宮崎 Miyazaki	54.5	24.0	-	1	0	K	b	-	釧路 Kuroi	53.9	21.7	-	1	1	S	b	-
熊本 Kumamoto	54.2	24.0	NNE	2	0	-	b	-	札幌 Sapporo	54.0	18.4	NNW	3	10	S	bc	-
足利 Asizuri	55.0	25.1	-	1	1	K	b	-	利根 Haboro	54.0	18.3	-	1	10	S	c	-
高知 Kōchi	55.3	22.3	-	1	4	C	bc	-	旭川 Asahigawa	53.5	18.0	-	0	9	S	c	-
室戸 Muroto	54.8	23.1	WNW	6	9	C	c	-	浦河 Urakawa	53.3	17.0	-	1	1	KC	b	-
徳島 Tokushima	55.1	24.7	-	1	10	SK	c	-	帯広 Obihiro	53.4	15.8	-	1	10	S	f	-
徳島 Wakayama	54.7	24.7	-	0	10	SK	c	-	網走 Abasiri	52.7	17.1	N	3	10	S	c	-
潮郡 Siomisaki	54.8	25.6	WNW	3	9	C	c	-	釧路 Kuroi	53.3	13.7	SSW	2	10	S	f	-
大分 Ōita	54.6	23.5	-	0	0	-	b	-	室尾 Nemuro	53.1	12.8	ENE	2	10	S	c	-
大分 Matuyama	54.6	23.6	E	3	4	CS	bc	-	釧路 Syana	53.5	12.6	SE	2	10	S	c	-
多摩津 Tadotsu	54.2	26.3	-	0	10	CS	c	-	大泊 Ootomari	53.3	16.2	N	3	8	SK	c	-
廣島 Hiroshima	55.0	23.8	-	0	8	CS	c	-	歌島 Sikka	54.4	14.4	NNE	5	10	S	c	-
岡山 Ōkayama	54.6	25.4	-	1	10	CS	c	-	釜山 Husan	53.1	26.3	SSE	3	10	S	c	-
神戸 Kōbe	54.7	25.2	-	1	9	C	c	-	濟州島 Saishyūtō	51.4	26.5	-	1	2	SK	b	-
大阪 Ōsaka	54.6	24.8	NE	2	8	CS	c	-	木浦 Moppo	51.6	26.2	S	6	10	SK	c	-
京都 Kyōto	54.8	23.6	-	0	4	SK	bc	-	仁川 Zinsen	49.2	26.6	SSE	12	10	SK	c	-
八木 Yagi	55.1	23.9	-	1	8	SK	bc	-	江陵 Kōryō	50.3	23.3	-	0	10	SK	c	-
富江 Tomie	53.6	27.2	S	2	3	K	bc	-	元山 Gensan	49.2	21.8	-	1	10	N	r	1
長崎 Nagasaki	54.2	25.1	SSE	2	1	SK	b	-	咸津 Zyōsin	52.4	22.2	-	1	10	N	r	-
佐賀 Saga	54.0	25.0	-	0	1	KC	b	-	雄基 Yūki	53.4	21.0	SE	3	10	N	r	-
福岡 Fukuoka	53.7	24.8	S	3	0	K	b	-	中江津 Tyūkōtin	44.7	21.2	-	1	10	N	r	7
藤原 Ituhara	53.4	26.5	SE	2	9	S	c	-	龍岩浦 Ryūganpo	43.0	23.6	SSE	12	10	N	r	64
下関 Simonoseki	54.3	24.6	E	5	0	SK	b	-	大連 Dairen	41.3	20.6	SW	10	10	N	r	152
濱田 Hamada	53.8	24.0	-	1	9	CS	c	-	營口 Yinkow	38.0	22.5	SSE	2	10	N	r	88
境 Sakai	54.2	24.1	-	0	6	SK	c	-	奉天 Mukden	38.6	21.3	E	8	10	N	r	44
宮津 Miyadu	54.3	22.7	-	1	6	SK	bc	-	長春 Changchun	46.8	21.0	-	1	10	N	r	12
津 Tu	54.4	25.4	WNW	2	9	C	c	-	天津 Tientsin	45.1	21.8	-	0	1	SK	b	113
岐阜 Gifu	54.4	23.9	-	0	3	CA	bc	-	青島 Tsingtau	46.9	22.2	WNW	4	9	SK	c	40
名古屋 Nagoya	54.5	23.3	NE	2	7	C	bc	-	上海 Shanghai	49.4	25.9	SE	3	10	SK	c	15
濱松 Hamamatu	54.0	23.6	-	1	0	-	b	-	ラサライ Rasazima	-	-	-	-	-	-	-	-
長野 Nagano	54.2	24.3	-	1	10	CS	c	-	大東島 Ōogazima	49.7	-	ESE	12	10	CS	c	0-10
沼津 Numadu	54.2	23.9	-	1	10	C	c	-	サイパン Saipan	56.4	24.3	NW	4	10	SK	c	6
横濱 Yokohama	54.1	24.9	WSW	2	10	CS	c	-	ポナペ Ponape	57.1	27.3	-	0	2	K	b	-
東京 Tōkyō	54.0	25.3	WNW	2	10	CS	c	-									
熊谷 Kumagaya	54.1	22.7	-	1	10	CS	c	-									
布長 Mera	54.2	25.0	-	1	10	S	c	-									
鏡子 Tyōsi	53.6	24.0	-	1	4	C	bc	-									
八丈島 Hatidōzima	55.0	25.6	SW	2	10	CS	c	-									
父島 Titizima	56.6	25.9	-	1	7	CS	bc	-									
筑波山 Tukubasan	54.5	21.8	NW	3	7	CS	bc	-									
高山 Takayama	57.2	18.3	-	0	10	S	f	-									
飯田 Iida	55.5	19.6	-	0	10	S	f	-									
松本 Matsumoto	56.6	18.5	-	0	7	C	bc	-									
長野 Nagano	55.4	20.1	-	0	10	SK	c	-									
甲府 Kōfu	55.1	23.4	-	0	10	CS	c	-									
前橋 Maebasi	54.0	22.5	WNW	4	10	CS	c	-									
足尾 Asio	55.5	17.4	-	1	10	SK	c	-									
宇都宮 Utunomiya	54.0	22.4	-	1	10	KC	c	-									
福島 Fukuima	54.0	22.2	-	1	10	KC	c	-									
彦根 Hikone	54.7	21.8	-	0	4	C	bc	-									
伊吹山 Ibukisan	56.0	18.4	NNW	8	6	CS	bc	-									
福井 Fukui	54.7	21.5	-	1	0	-	b	-									
金澤 Kanazawa	54.8	21.7	E	3	2	CK	b	-									
輪島 Wazima	54.9	21.3	-	0	2	S	b	-									
伏木 Husiki	55.3	21.9	SW	2	2	K	b	-									
高田 Takata	55.3	22.6	-	0	9	C	c	-									
新潟 Niigata	54.7	24.1	S	3	10	KC	c	-									
相川 Aikawa	54.6	23.3	-	1	10	S	f	1									

七月拾五日午後六時各地觀測表
OBSERVATIONS at 6 p.m. (135° M.S.T.) July 15 1930

測候所	氣壓	氣溫	風向	風速	雲量	雲形	天氣	雨量	測候所	氣壓	氣溫	風向	風速	雲量	雲形	天氣	雨量
STATIONS	Air Press. 700+	Air Temp. °C	Wind Direc.	Vel. m.s	Clouds Amt.	Form	Weather	Precip. mm. (2)	STATIONS	Air Press. 700+	Air Temp. °C	Wind Direc.	Vel. m.s	Clouds Amt.	Form	Weather	Precip. mm. (2)
パラオ Palau	58.5	24.2	-	1	10	N	r	7	仁川 Zinsen	51.5	28.7	SE	4	10	SC	c	-
恒春 Kōsyun	49.4	28.2	NNW	3	8	C	c	-	江陵 Kōryō	52.4	30.0	-	0	8	CS	c	-
澎湖 Hōko	50.0	28.1	NNW	2	10	SK	c	-	元山 Gensan	52.3	25.0	-	1	10	SK	c	-
臺北 Taihoku	50.0	31.7	NW	3	10	K	c	-	咸津 Zyōsin	53.6	25.8	-	1	10	CS	c	-
石垣 Isigakizima	49.8	30.2	NE	5	2	C	b	-	雄基 Yūki	52.7	25.7	N	3	10	SK	c	-
那覇 Naha	50.5	29.2	E	8	8	SK	c	-	中江津 Tyūkōtin	50.5	26.2	-	1	10	N	c	-
那覇 Naze	52.6	30.3	SE	4	4	K	bc	-	龍岩浦 Ryūganpo	49.3	25.8	E	3	10	N	r	2
鹿兒島 Kagosima	54.3	31.9	S	3	4	K	bc	-	大連 Dairen	43.2	22.7	ESE	16	10	N	r	73
宮崎 Miyazaki	54.0	30.8	S	4	4	C	bc	-	營口 Yinkow	41.6	22.6	NNE	6	10	N	r	24
熊本 Kumamoto	54.3	31.7	WSW	2	8	K	c	-	奉天 Mukden	50.7	24.2	E	2	10	N	r	4
足利 Asizuri	54.5	27.6	WSW	6	10	CS	c	-	長春 Changchun	51.4	26.9	-	0	10	SC	c	-
高知 Kōchi	54.6	28.7	SE	2	4	CS	bc	-	天津 Tientsin	46.1	25.4	ENE	4	10	SK	c	-
室戸 Muroto	54.5	28.8	WNW	5	10	C	c	-	青島 Tsingtau	38.9	23.6	SSW	10	10	N	r	2
和歌山 Wakayama	53.5	30.1	SW	5	8	CS	c	-	上海 Shanghai	57.9	30.2	SE					

天氣圖
WEATHER CHART.
THE CENTRAL METEOROLOGICAL OBSERVATORY OF JAPAN. TOKYO



午後六時
6 p.m. July 18
1930

等壓線 Isobaric line
等溫線 Isothermal line
不連續線 Line of Discontinuity

快晴 Clear
晴 Fair
曇 Cloudy
雨 Rain
雪 Snow
霧 Fog
雷雨 Thunder-storm
濃煙霧 Thick haze

軟風 Light Wind 2-4 m.p.s.
和風 Moderate Wind 4-6 m.p.s.
疾風 Strong Wind 6-10 m.p.s.
強風 Gale 10-15 m.p.s.

烈風 Strong Gale 15-20 m.p.s.
颶風 Hurricane 20-25 m.p.s.
暴風 25-29 m.p.s.
颶風 Hurricane 29-35 m.p.s.
暴風 35-40 m.p.s.
颶風 Hurricane 40 < m.p.s.

波ノ標 Sea-Disturbance; 無記號海面平滑 No symbol means dead calm; 海面穏か Smooth; ノクアリ Swell; ノ浪少アリ Slight; ノ浪可ナリ Moderate; ノ浪高シ Rough; ノ浪甚高シ Very high; ノ浪怒濤 Phenomenal; 方向ハウネリ又ハ浪ノ来ル方向 Direction shows in which swell or roller comes.

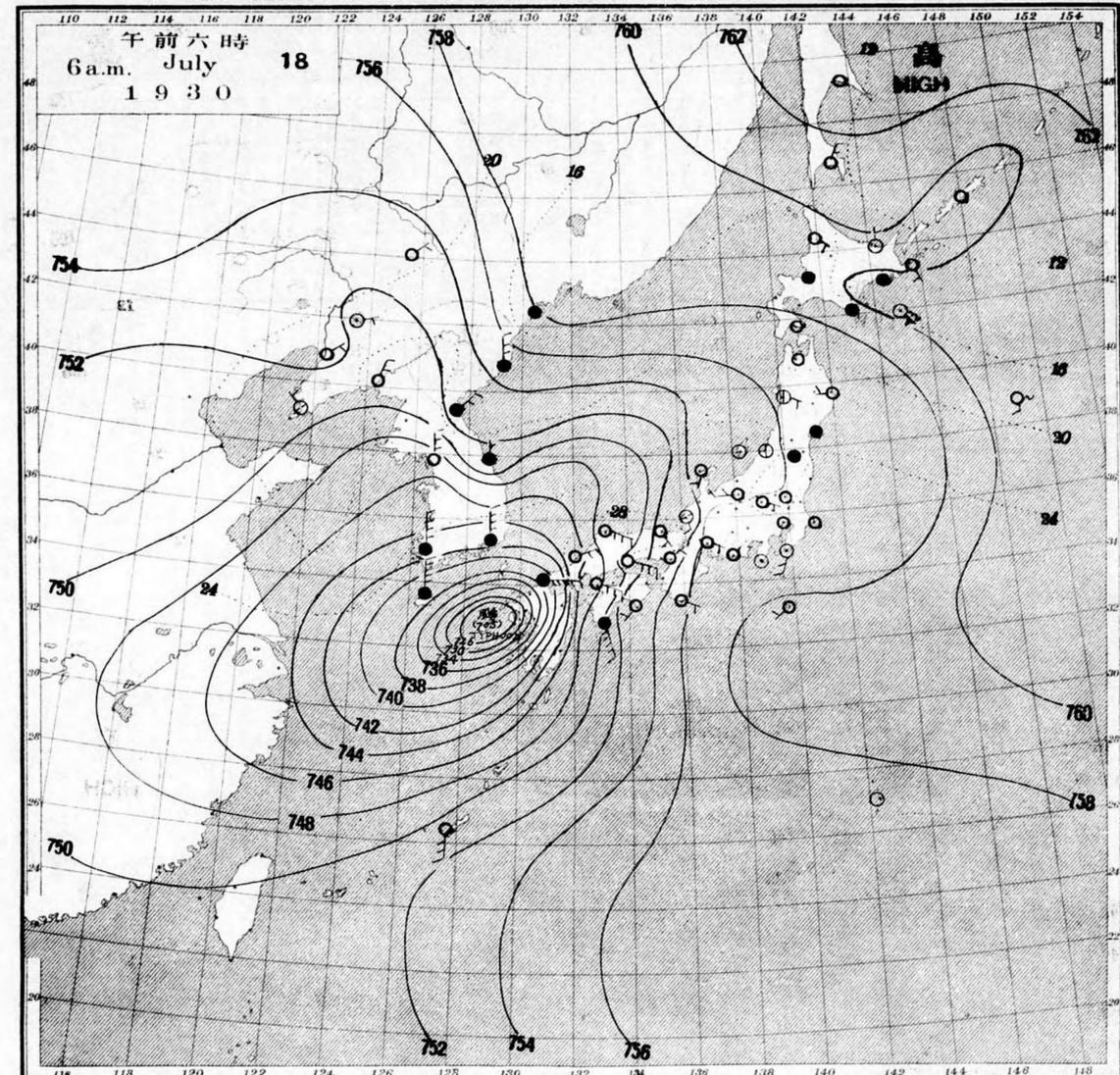
明治廿七年三月七日第三種郵便物認可
昭和五年七月十九日發行

發行人發行所
東京市神田區竹下町成番地

中央氣象臺

東京市神田區西小川町一丁目四番地 電話九段二八四番
印刷販賣者清華堂 山田忠義(定價郵便共壹枚金五錢)

天氣圖
WEATHER CHART.
THE CENTRAL METEOROLOGICAL OBSERVATORY OF JAPAN. TOKYO



天氣圖第一號

天氣豫報		WEATHER FORECASTS	
第一區 南乃至西, 風 晴驟雨	第二區 全 天氣良クナル	第三區 全 全	第四區 全 全
第五區 全 晴驟雨	第六區 南乃至東, 風 晴	第七區 全 曇少雨	第八區 全 全
第九區 全 全			

東京豫報 TOKYO.	
今晚ハ天氣良ク殊ニ快クナリ 風ハ南寄リ 明日ハ南寄リノ風ヲ天候良ク 温度昇ル	暴風警報 第二、三、四區 暴風雨 虞リ 十七日午後八時十五分警戒ス 第一區 十八日午前九時五分警戒ヲ解ス

天氣概況
非道イ颶風カ長崎縣、五島、附近ニアリ 大暴風雨カ起
ツ居ルヲ以テ九州、琉球、支那方面電報不通ノ状
況ハ不明ナシ 恐ラク中心ハ七五五兆又ハ以下カセテ進行方向
ハ北東カスカラ 今朝朝鮮海峽ヲ通り 朝鮮、東海等ニ至リ
浦項ニ向ヒ北進致シマセシ九州ヲハ大影響カアツクセク又朝鮮
條カ主ク其、東ハ大シクハアママシガ山ガ今朝伊吹山ハ暴風雨ナリ居
リマシム山、マク何トモアツマセン 日本「アツク」カ方面ニ影響ヲ受ケルトスル
今晚頃ニ其後ハ「ス」ニ長クナリマス、水戸カ北進致シハ梅雨氣味ヲ覺
シ勝テ小雨カナリナリマス、高氣壓ハ七五五兆カ北進ニテ

七月拾七日午前六時各地觀測表
OBSERVATIONS at 6 a.m. (135° M.S.T.) July 17 1930

測候所 STATIONS	氣壓 Air Press. mm. 700*	氣溫 Air Temp. °C	風向		雲量 Clouds Amt. Form	天候 Weather	雨量 Precip. mm. (1)	測候所 STATIONS	氣壓 Air Press. mm. 700*	氣溫 Air Temp. °C	風向		雲量 Clouds Amt. Form	天候 Weather	雨量 Precip. mm. (1)																																																																																																	
			Dir.	Vel.							Dir.	Vel.																																																																																																				
パラオ Palau	59.3	26.0	-	0	10 KN	t	-	山形 Yamagata	55.4	21.9	-	1	10 KC	c	-																																																																																																	
恒春 Kōsūn	49.3	25.8	S	5	10 KN	t	25	秋田 Akita	54.5	21.8	ESE	2	10 SK	c	-																																																																																																	
臺南 Taitō	47.4	25.1	NW	2	7 N	bc	-	水戸 Mito	55.4	23.8	-	1	10 S	c	-																																																																																																	
臺南 Tainan	49.3	25.4	NNE	2	10 N	t	14	小名浜 Onahama	56.0	24.1	-	1	10 S	c	-																																																																																																	
澎湖 Hōko	48.6	26.9	S	2	6 SK	bc	-	石巻 Isinomaki	56.1	21.3	-	0	10 SK	c	-																																																																																																	
臺北 Taihoku	47.3	26.6	SW	2	6 KC	bc	2	水津 Midusawa	55.8	21.1	-	1	10 S	c	-																																																																																																	
石垣 Isigakizima	46.6	27.6	WNW	9	10 SK	c	1	盛岡 Morioka	55.8	20.8	SE	2	10 N	r	6																																																																																																	
那覇 Naha	19.7	25.7	SW	35	10 N	r	118	宮古 Miyako	56.5	19.4	N	2	10 S	c	-																																																																																																	
那覇 Naha	42.9	27.3	SE	2	10 SK	c	3	青森 Aomori	55.5	20.2	-	0	10 S	c	-																																																																																																	
鹿兒島 Kagosima	50.2	28.3	ESE	3	9 SK	c	-	釧路 Hakodate	56.1	19.3	SE	2	10 N	r	-																																																																																																	
宮崎 Miyazaki	51.7	25.7	E	2	9 N	c	7	釧路 Suttu	55.9	18.6	SSE	8	10 N	r	2																																																																																																	
熊本 Kumamoto	51.1	26.7	N	2	7 KC	bc	-	札幌 Sapporo	56.7	18.4	E	2	10 SK	c	-																																																																																																	
足摺 Asizuri	53.4	25.9	NNE	4	7 KN	bc	1	札幌 Haboro	56.5	16.9	-	1	10 SC	c	-																																																																																																	
高知 Kōchi	54.5	24.3	-	0	10 SK	c	-	旭川 Asahigawa	56.0	18.4	-	0	10 N	c	-																																																																																																	
室戸 Muroto	54.3	25.9	ESE	3	10 KN	c	-	浦河 Urakawa	57.4	15.8	-	0	10 N	r	-																																																																																																	
徳島 Tokushima	55.1	25.0	-	1	1 SK	b	-	帯広 Obihiro	57.7	15.0	ESE	2	10 S	c	-																																																																																																	
和歌山 Wakayama	54.2	25.0	ENE	3	0	b	-	網走 Aburahi	57.1	15.2	-	1	10 S	c	-																																																																																																	
潮岬 Siomisaki	54.3	26.8	-	1	2 KN	b	-	剣路 Kusiro	58.2	13.6	-	1	10 S	f	-																																																																																																	
大分 Ōita	52.7	25.0	-	1	2 K	b	-	根室 Nemuro	58.4	12.2	-	1	10 N	c	-																																																																																																	
松山 Matuyama	53.4	25.6	-	1	2 SK	b	-	砂那 Syana	58.3	10.1	ESE	3	10 S	c	1																																																																																																	
多度津 Tadotsu	53.5	25.2	-	1	0	b	-	大泊 Ootomari	60.8	13.4	N	3	10 S	c	-																																																																																																	
廣島 Hiroshima	53.7	24.1	-	1	3 SK	c	-	釧路 Sikka	60.4	11.1	ESE	3	10 N	r	3																																																																																																	
岡山 Okayama	53.8	25.6	-	1	2 SK	b	-	釜山 Husan	51.9	25.0	-	0	4 S	bc	-																																																																																																	
神戸 Kobe	54.3	26.2	-	1	9 K	c	-	濟州島 Saisyūtō	49.5	27.9	E	3	10 SK	c	-																																																																																																	
大阪 Ōsaka	54.2	25.0	-	1	0	b	-	本浦 Moppo	50.4	25.6	-	1	8 CK	c	2																																																																																																	
京都 Kyōto	54.4	23.0	-	0	0 KC	b	-	仁川 Zinsen	50.1	24.1	S	4	10 N	c	15																																																																																																	
八木 Yagi	54.6	23.6	-	0	10 S	f	-	江陵 Kōryō	50.9	24.4	-	1	10 SK	c	-																																																																																																	
富江 Tomie	50.2	27.8	NE	5	8 KC	c	-	元山 Gensan	50.7	21.7	-	1	10 N	r	9																																																																																																	
佐賀 Sagasaki	50.7	27.5	NE	2	9 KC	c	-	咸津 Zyosin	51.2	18.6	-	0	10 SK	c	20																																																																																																	
佐賀 Nagasaki	54.1	27.0	E	2	2 CS	b	-	雄基 Yūki	52.0	17.5	-	1	10 N	r	9																																																																																																	
福岡 Fukuoka	51.3	25.6	-	0	0 K	b	-	中江津 Tyukōtin	47.8	20.0	-	0	9 CK	c	3																																																																																																	
藤原 Ituhara	51.6	25.1	-	1	10 S	c	-	龍岩浦 Ryūganpo	47.6	21.4	S	6	10 N	r	-																																																																																																	
下関 Simonoseki	52.3	26.0	E	10	6 SK	bc	-	大連 Dairen	47.2	20.0	S	4	9 CS	c	-																																																																																																	
濱田 Hamada	52.6	24.7	ENE	2	0	b	-	營口 Yinkow	44.6	21.5	E	6	10 S	c	5																																																																																																	
境 Sakai	54.3	25.7	-	0	0	b	-	奉天 Mukden	44.7	21.3	SE	3	10 S	c	31																																																																																																	
宮津 Miyadu	53.2	25.2	-	1	0	b	-	長春 Changchun	46.8	21.2	-	1	10 SK	c	84																																																																																																	
津 Tsu	54.4	25.7	-	1	10 S	c	-	天津 Tientsin	46.9	20.6	-	1	1 SK	b	-																																																																																																	
岐阜 Gifu	54.1	25.6	-	0	4 SK	bc	-	青島 Tsingtau	48.2	22.0	NW	3	10 KC	c	3																																																																																																	
名古屋 Nagoya	54.8	24.7	-	1	8 C	e	-	上海 Shanghai	48.4	25.6	-	0	9 SC	c	2																																																																																																	
瀬田 Hamamatu	54.7	25.0	ENE	3	4 KC	b	-	大東島 Ōogazirizima	48.7	-	S	12	10 CS	r	0-10																																																																																																	
長津島 Nagaturo	55.0	24.3	ENE	5	9 CK	c	-	サハク Saipan	55.6	23.5	WNW	4	10 KN	c	13																																																																																																	
沼津 Numadu	55.1	24.9	-	1	10 SK	c	-	ポナペ Ponape	57.4	26.0	-	1	9 K	c	16																																																																																																	
横濱 Yokohama	55.2	25.3	NW	3	10 S	c	-	<table border="1"> <thead> <tr> <th rowspan="2">船名 SHIP</th> <th rowspan="2">東經 E Long.</th> <th rowspan="2">北緯 N Lat.</th> <th rowspan="2">氣壓 Air Pressure 700*</th> <th colspan="2">風向</th> <th rowspan="2">風力 Wind (3)</th> <th rowspan="2">天候 Weather</th> </tr> <tr> <th>Dir.</th> <th>Force</th> </tr> </thead> <tbody> <tr> <td>Indo m.</td><td>141</td><td>37</td><td>54.9</td><td>E</td><td>4</td><td>c</td><td>c</td> </tr> <tr> <td>NYK. Kaga m.</td><td>122</td><td>26</td><td>35.3</td><td>W</td><td>5</td><td>c</td><td>c</td> </tr> <tr> <td>Yamasita Hakuyō m.</td><td>135</td><td>33</td><td>52.1</td><td>SE</td><td>2</td><td>b</td><td>c</td> </tr> <tr> <td>Amakusa m.</td><td>134</td><td>40</td><td>52.1</td><td>S</td><td>4</td><td>r</td><td>c</td> </tr> <tr> <td>Kinkai Yosino m.</td><td>129</td><td>33</td><td>48.3</td><td>NE</td><td>3</td><td>bc</td><td>c</td> </tr> <tr> <td>Tone m.</td><td>137</td><td>34</td><td>55.1</td><td>NE</td><td>2</td><td>c</td><td>c</td> </tr> <tr> <td>Atago m.</td><td>132</td><td>27</td><td>50.3</td><td>S</td><td>7</td><td>c</td><td>c</td> </tr> <tr> <td>NYK. Titibu m.</td><td>130</td><td>34</td><td>52.6</td><td>E</td><td>3</td><td>f</td><td>c</td> </tr> <tr> <td>Hanasaki m.</td><td>143</td><td>39</td><td>55.1</td><td>ESE</td><td>2</td><td>c</td><td>c</td> </tr> <tr> <td>Koma m.</td><td>129</td><td>35</td><td>53.4</td><td>-</td><td>0</td><td>bc</td><td>c</td> </tr> <tr> <td>Hamburg m.</td><td>155</td><td>40</td><td>54.6</td><td>-</td><td>0</td><td>c</td><td>c</td> </tr> </tbody> </table>							船名 SHIP	東經 E Long.	北緯 N Lat.	氣壓 Air Pressure 700*	風向		風力 Wind (3)	天候 Weather	Dir.	Force	Indo m.	141	37	54.9	E	4	c	c	NYK. Kaga m.	122	26	35.3	W	5	c	c	Yamasita Hakuyō m.	135	33	52.1	SE	2	b	c	Amakusa m.	134	40	52.1	S	4	r	c	Kinkai Yosino m.	129	33	48.3	NE	3	bc	c	Tone m.	137	34	55.1	NE	2	c	c	Atago m.	132	27	50.3	S	7	c	c	NYK. Titibu m.	130	34	52.6	E	3	f	c	Hanasaki m.	143	39	55.1	ESE	2	c	c	Koma m.	129	35	53.4	-	0	bc	c	Hamburg m.	155	40	54.6	-	0	c	c
船名 SHIP	東經 E Long.	北緯 N Lat.	氣壓 Air Pressure 700*	風向		風力 Wind (3)	天候 Weather																																																																																																									
				Dir.	Force																																																																																																											
Indo m.	141	37	54.9	E	4	c	c																																																																																																									
NYK. Kaga m.	122	26	35.3	W	5	c	c																																																																																																									
Yamasita Hakuyō m.	135	33	52.1	SE	2	b	c																																																																																																									
Amakusa m.	134	40	52.1	S	4	r	c																																																																																																									
Kinkai Yosino m.	129	33	48.3	NE	3	bc	c																																																																																																									
Tone m.	137	34	55.1	NE	2	c	c																																																																																																									
Atago m.	132	27	50.3	S	7	c	c																																																																																																									
NYK. Titibu m.	130	34	52.6	E	3	f	c																																																																																																									
Hanasaki m.	143	39	55.1	ESE	2	c	c																																																																																																									
Koma m.	129	35	53.4	-	0	bc	c																																																																																																									
Hamburg m.	155	40	54.6	-	0	c	c																																																																																																									
東京 Tokyo	55.2	25.4	N	2	10 SK	c	-	<table border="1"> <thead> <tr> <th rowspan="2">測候所 STATIONS</th> <th rowspan="2">時刻 Time</th> <th rowspan="2">氣壓 Air Pressure 700*</th> <th rowspan="2">風向</th> <th rowspan="2">風力</th> <th rowspan="2">氣溫</th> <th rowspan="2">天候</th> </tr> <tr> <th>Dir.</th> <th>Force</th> <th>Temp.</th> <th>Weather.</th> </tr> </thead> <tbody> <tr> <td>Hongkong</td><td>11</td><td>46.1</td><td>S</td><td>4</td><td>26</td><td>overcast</td> </tr> <tr> <td>Manila</td><td>7</td><td>54.8</td><td>SW</td><td>4</td><td>26</td><td>overcast</td> </tr> <tr> <td>Appari</td><td>7</td><td>51.2</td><td>S</td><td>2</td><td>25</td><td>overcast</td> </tr> <tr> <td>Legaspi</td><td>7</td><td>54.5</td><td>SW</td><td>4</td><td>27</td><td>overcast</td> </tr> <tr> <td>Iloilo</td><td>7</td><td>55.3</td><td>SSW</td><td>4</td><td>27</td><td>overcast</td> </tr> <tr> <td>Surigao</td><td>7</td><td>56.9</td><td>-</td><td>0</td><td>25</td><td>overcast</td> </tr> <tr> <td>Yap</td><td>7</td><td>58.7</td><td>-</td><td>0</td><td>-</td><td>overcast</td> </tr> <tr> <td>Guam</td><td>7</td><td>55.1</td><td>NW</td><td>5</td><td>-</td><td>overcast</td> </tr> <tr> <td>Basora</td><td>7</td><td>50.3</td><td>WSW</td><td>4</td><td>28</td><td>overcast</td> </tr> </tbody> </table>							測候所 STATIONS	時刻 Time	氣壓 Air Pressure 700*	風向	風力	氣溫	天候	Dir.	Force	Temp.	Weather.	Hongkong	11	46.1	S	4	26	overcast	Manila	7	54.8	SW	4	26	overcast	Appari	7	51.2	S	2	25	overcast	Legaspi	7	54.5	SW	4	27	overcast	Iloilo	7	55.3	SSW	4	27	overcast	Surigao	7	56.9	-	0	25	overcast	Yap	7	58.7	-	0	-	overcast	Guam	7	55.1	NW	5	-	overcast	Basora	7	50.3	WSW	4	28	overcast																								
測候所 STATIONS	時刻 Time	氣壓 Air Pressure 700*	風向	風力	氣溫	天候																																																																																																										
							Dir.	Force	Temp.	Weather.																																																																																																						
Hongkong	11	46.1	S	4	26	overcast																																																																																																										
Manila	7	54.8	SW	4	26	overcast																																																																																																										
Appari	7	51.2	S	2	25	overcast																																																																																																										
Legaspi	7	54.5	SW	4	27	overcast																																																																																																										
Iloilo	7	55.3	SSW	4	27	overcast																																																																																																										
Surigao	7	56.9	-	0	25	overcast																																																																																																										
Yap	7	58.7	-	0	-	overcast																																																																																																										
Guam	7	55.1	NW	5	-	overcast																																																																																																										
Basora	7	50.3	WSW	4	28	overcast																																																																																																										
熊谷 Kumagaya	55.5	25.6	-	0	10 SK	c	-	<table border="1"> <thead> <tr> <th rowspan="2">測候所 STATIONS</th> <th rowspan="2">時刻 Time</th> <th rowspan="2">氣壓 Air Pressure 700*</th> <th rowspan="2">風向</th> <th rowspan="2">風力</th> <th rowspan="2">氣溫</th> <th rowspan="2">天候</th> </tr> <tr> <th>Dir.</th> <th>Force</th> <th>Temp.</th> <th>Weather.</th> </tr> </thead> <tbody> <tr> <td>Hongkong</td><td>11</td><td>46.1</td><td>S</td><td>4</td><td>26</td><td>overcast</td> </tr> <tr> <td>Manila</td><td>7</td><td>54.8</td><td>SW</td><td>4</td><td>26</td><td>overcast</td> </tr> <tr> <td>Appari</td><td>7</td><td>51.2</td><td>S</td><td>2</td><td>25</td><td>overcast</td> </tr> <tr> <td>Legaspi</td><td>7</td><td>54.5</td><td>SW</td><td>4</td><td>27</td><td>overcast</td> </tr> <tr> <td>Iloilo</td><td>7</td><td>55.3</td><td>SSW</td><td>4</td><td>27</td><td>overcast</td> </tr> <tr> <td>Surigao</td><td>7</td><td>56.9</td><td>-</td><td>0</td><td>25</td><td>overcast</td> </tr> <tr> <td>Yap</td><td>7</td><td>58.7</td><td>-</td><td>0</td><td>-</td><td>overcast</td> </tr> <tr> <td>Guam</td><td>7</td><td>55.1</td><td>NW</td><td>5</td><td>-</td><td>overcast</td> </tr> <tr> <td>Basora</td><td>7</td><td>50.3</td><td>WSW</td><td>4</td><td>28</td><td>overcast</td> </tr> </tbody> </table>							測候所 STATIONS	時刻 Time	氣壓 Air Pressure 700*	風向	風力	氣溫	天候	Dir.	Force	Temp.	Weather.	Hongkong	11	46.1	S	4	26	overcast	Manila	7	54.8	SW	4	26	overcast	Appari	7	51.2	S	2	25	overcast	Legaspi	7	54.5	SW	4	27	overcast	Iloilo	7	55.3	SSW	4	27	overcast	Surigao	7	56.9	-	0	25	overcast	Yap	7	58.7	-	0	-	overcast	Guam	7	55.1	NW	5	-	overcast	Basora	7	50.3	WSW	4	28	overcast																								
測候所 STATIONS	時刻 Time	氣壓 Air Pressure 700*	風向	風力	氣溫	天候																																																																																																										
							Dir.	Force	Temp.	Weather.																																																																																																						
Hongkong	11	46.1	S	4	26	overcast																																																																																																										
Manila	7	54.8	SW	4	26	overcast																																																																																																										
Appari	7	51.2	S	2	25	overcast																																																																																																										
Legaspi	7	54.5	SW	4	27	overcast																																																																																																										
Iloilo	7	55.3	SSW	4	27	overcast																																																																																																										
Surigao	7	56.9	-	0	25	overcast																																																																																																										
Yap	7	58.7	-	0	-	overcast																																																																																																										
Guam	7	55.1	NW	5	-	overcast																																																																																																										
Basora	7	50.3	WSW	4	28	overcast																																																																																																										
布良 Mera	55.0	24.4	-	0	10 S	f	-	<table border="1"> <thead> <tr> <th rowspan="2">測候所 STATIONS</th> <th rowspan="2">時刻 Time</th> <th rowspan="2">氣壓 Air Pressure 700*</th> <th rowspan="2">風向</th> <th rowspan="2">風力</th> <th rowspan="2">氣溫</th> <th rowspan="2">天候</th> </tr> <tr> <th>Dir.</th> <th>Force</th> <th>Temp.</th> <th>Weather.</th> </tr> </thead> <tbody> <tr> <td>Hongkong</td><td>11</td><td>46.1</td><td>S</td><td>4</td><td>26</td><td>overcast</td> </tr> <tr> <td>Manila</td><td>7</td><td>54.8</td><td>SW</td><td>4</td><td>26</td><td>overcast</td> </tr> <tr> <td>Appari</td><td>7</td><td>51.2</td><td>S</td><td>2</td><td>25</td><td>overcast</td> </tr> <tr> <td>Legaspi</td><td>7</td><td>54.5</td><td>SW</td><td>4</td><td>27</td><td>overcast</td> </tr> <tr> <td>Iloilo</td><td>7</td><td>55.3</td><td>SSW</td><td>4</td><td>27</td><td>overcast</td> </tr> <tr> <td>Surigao</td><td>7</td><td>56.9</td><td>-</td><td>0</td><td>25</td><td>overcast</td> </tr> <tr> <td>Yap</td><td>7</td><td>58.7</td><td>-</td><td>0</td><td>-</td><td>overcast</td> </tr> <tr> <td>Guam</td><td>7</td><td>55.1</td><td>NW</td><td>5</td><td>-</td><td>overcast</td> </tr> <tr> <td>Basora</td><td>7</td><td>50.3</td><td>WSW</td><td>4</td><td>28</td><td>overcast</td> </tr> </tbody> </table>							測候所 STATIONS	時刻 Time	氣壓 Air Pressure 700*	風向	風力	氣溫	天候	Dir.	Force	Temp.	Weather.	Hongkong	11	46.1	S	4	26	overcast	Manila	7	54.8	SW	4	26	overcast	Appari	7	51.2	S	2	25	overcast	Legaspi	7	54.5	SW	4	27	overcast	Iloilo	7	55.3	SSW	4	27	overcast	Surigao	7	56.9	-	0	25	overcast	Yap	7	58.7	-	0	-	overcast	Guam	7	55.1	NW	5	-	overcast	Basora	7	50.3	WSW	4	28	overcast																								
測候所 STATIONS	時刻 Time	氣壓 Air Pressure 700*	風向	風力	氣溫	天候																																																																																																										
							Dir.	Force	Temp.	Weather.																																																																																																						
Hongkong	11	46.1	S	4	26	overcast																																																																																																										
Manila	7	54.8	SW	4	26	overcast																																																																																																										
Appari	7	51.2	S	2	25	overcast																																																																																																										
Legaspi	7	54.5	SW	4	27	overcast																																																																																																										
Iloilo	7	55.3	SSW	4	27	overcast																																																																																																										
Surigao	7	56.9	-	0	25	overcast																																																																																																										
Yap	7	58.7	-	0	-	overcast																																																																																																										
Guam	7	55.1	NW	5	-	overcast																																																																																																										
Basora	7	50.3	WSW	4	28	overcast																																																																																																										
跳子 Tyosi	55.0	24.4	-	0	10 S	f	-	<table border="1"> <thead> <tr> <th rowspan="2">測候所 STATIONS</th> <th rowspan="2">時刻 Time</th> <th rowspan="2">氣壓 Air Pressure 700*</th> <th rowspan="2">風向</th> <th rowspan="2">風力</th> <th rowspan="2">氣溫</th> <th rowspan="2">天候</th> </tr> <tr> <th>Dir.</th> <th>Force</th> <th>Temp.</th> <th>Weather.</th> </tr> </thead> <tbody> <tr> <td>Hongkong</td><td>11</td><td>46.1</td><td>S</td><td>4</td><td>26</td><td>overcast</td> </tr> <tr> <td>Manila</td><td>7</td><td>54.8</td><td>SW</td><td>4</td><td>26</td><td>overcast</td> </tr> <tr> <td>Appari</td><td>7</td><td>51.2</td><td>S</td><td>2</td><td>25</td><td>overcast</td> </tr> <tr> <td>Legaspi</td><td>7</td><td>54.5</td><td>SW</td><td>4</td><td>27</td><td>overcast</td> </tr> <tr> <td>Iloilo</td><td>7</td><td>55.3</td><td>SSW</td><td>4</td><td>27</td><td>overcast</td> </tr> <tr> <td>Surigao</td><td>7</td><td>56.9</td><td>-</td><td>0</td><td>25</td><td>overcast</td> </tr> <tr> <td>Yap</td><td>7</td><td>58.7</td><td>-</td><td>0</td><td>-</td><td>overcast</td> </tr> <tr> <td>Guam</td><td>7</td><td>55.1</td><td>NW</td><td>5</td><td>-</td><td>overcast</td> </tr> <tr> <td>Basora</td><td>7</td><td>50.3</td><td>WSW</td><td>4</td><td>28</td><td>overcast</td> </tr> </tbody> </table>							測候所 STATIONS	時刻 Time	氣壓 Air Pressure 700*	風向	風力	氣溫	天候	Dir.	Force	Temp.	Weather.	Hongkong	11	46.1	S	4	26	overcast	Manila	7	54.8	SW	4	26	overcast	Appari	7	51.2	S	2	25	overcast	Legaspi	7	54.5	SW	4	27	overcast	Iloilo	7	55.3	SSW	4	27	overcast	Surigao	7	56.9	-	0	25	overcast	Yap	7	58.7	-	0	-	overcast	Guam	7	55.1	NW	5	-	overcast	Basora	7	50.3	WSW	4	28	overcast																								
測候所 STATIONS	時刻 Time	氣壓 Air Pressure 700*	風向	風力	氣溫	天候																																																																																																										
							Dir.	Force	Temp.	Weather.																																																																																																						
Hongkong	11	46.1	S	4	26	overcast																																																																																																										
Manila	7	54.8	SW	4	26	overcast																																																																																																										
Appari	7	51.2	S	2	25	overcast																																																																																																										
Legaspi	7	54.5	SW	4	27	overcast																																																																																																										
Iloilo	7	55.3	SSW	4	27	overcast																																																																																																										
Surigao	7	56.9	-	0	25	overcast																																																																																																										
Yap	7	58.7	-	0	-	overcast																																																																																																										
Guam	7	55.1	NW	5	-	overcast																																																																																																										
Basora	7	50.3	WSW	4	28	overcast																																																																																																										
八丈島 Hatidyozima	55.7	25.8	WSW	2	10 S	e	-	<table border="1"> <thead> <tr> <th rowspan="2">測候所 STATIONS</th> <th rowspan="2">時刻 Time</th> <th rowspan="2">氣壓 Air Pressure 700*</th> <th rowspan="2">風向</th> <th rowspan="2">風力</th> <th rowspan="2">氣溫</th> <th rowspan="2">天候</th> </tr> <tr> <th>Dir.</th> <th>Force</th> <th>Temp.</th> <th>Weather.</th> </tr> </thead> <tbody> <tr> <td>Hongkong</td><td>11</td><td>46.1</td><td>S</td><td>4</td><td>26</td><td>overcast</td> </tr> <tr> <td>Manila</td><td>7</td><td>54.8</td><td>SW</td><td>4</td><td>26</td><td>overcast</td> </tr> <tr> <td>Appari</td><td>7</td><td>51.2</td><td>S</td><td>2</td><td>25</td><td>overcast</td> </tr> <tr> <td>Legaspi</td><td>7</td><td>54.5</td><td>SW</td><td>4</td><td>27</td><td>overcast</td> </tr> <tr> <td>Iloilo</td><td>7</td><td>55.3</td><td>SSW</td><td>4</td><td>27</td><td>overcast</td> </tr> <tr> <td>Surigao</td><td>7</td><td>56.9</td><td>-</td><td>0</td><td>25</td><td>overcast</td> </tr> <tr> <td>Yap</td><td>7</td><td>58.7</td><td>-</td><td>0</td><td>-</td><td>overcast</td> </tr> <tr> <td>Guam</td><td>7</td><td>55.1</td><td>NW</td><td>5</td><td>-</td><td>overcast</td> </tr> <tr> <td>Basora</td><td>7</td><td>50.3</td><td>WSW</td><td>4</td><td>28</td><td>overcast</td> </tr> </tbody> </table>							測候所 STATIONS	時刻 Time	氣壓 Air Pressure 700*	風向	風力	氣溫	天候	Dir.	Force	Temp.	Weather.	Hongkong	11	46.1	S	4	26	overcast	Manila	7	54.8	SW	4	26	overcast	Appari	7	51.2	S	2	25	overcast	Legaspi	7	54.5	SW	4	27	overcast	Iloilo	7	55.3	SSW	4	27	overcast	Surigao	7	56.9	-	0	25	overcast	Yap	7	58.7	-	0	-	overcast	Guam	7	55.1	NW	5	-	overcast	Basora	7	50.3	WSW	4	28	overcast																								
測候所 STATIONS	時刻 Time	氣壓 Air Pressure 700*	風向	風力	氣溫	天候																																																																																																										
							Dir.	Force	Temp.	Weather.																																																																																																						
Hongkong	11	46.1	S	4	26	overcast																																																																																																										
Manila	7	54.8	SW	4	26	overcast																																																																																																										
Appari	7	51.2	S	2	25	overcast																																																																																																										
Legaspi	7	54.5	SW	4	27	overcast																																																																																																										
Iloilo	7	55.3	SSW	4	27	overcast																																																																																																										
Surigao	7	56.9	-	0	25	overcast																																																																																																										
Yap	7	58.7	-	0	-	overcast																																																																																																										
Guam	7	55.1	NW	5	-	overcast																																																																																																										
Basora	7	50.3	WSW	4	28	overcast																																																																																																										
父島 Titizima	55.9	25.4	-	0	10 CS	c	-	<table border="1"> <thead> <tr> <th rowspan="2">測候所 STATIONS</th> <th rowspan="2">時刻 Time</th> <th rowspan="2">氣壓 Air Pressure 700*</th> <th rowspan="2">風向</th> <th rowspan="2">風力</th> <th rowspan="2">氣溫</th> <th rowspan="2">天候</th> </tr> <tr> <th>Dir.</th> <th>Force</th> <th>Temp.</th> <th>Weather.</th> </tr> </thead> <tbody> <tr> <td>Hongkong</td><td>11</td><td>46.1</td><td>S</td><td>4</td><td>26</td><td>overcast</td> </tr> <tr> <td>Manila</td><td>7</td><td>54.8</td><td>SW</td><td>4</td><td>26</td><td>overcast</td> </tr> <tr> <td>Appari</td><td>7</td><td>51.2</td><td>S</td><td>2</td><td>25</td><td>overcast</td> </tr> <tr> <td>Legaspi</td><td>7</td><td>54.5</td><td>SW</td><td>4</td><td>27</td><td>overcast</td> </tr> <tr> <td>Iloilo</td><td>7</td><td>55.3</td><td>SSW</td><td>4</td><td>27</td><td>overcast</td> </tr> <tr> <td>Surigao</td><td>7</td><td>56.9</td><td>-</td><td>0</td><td>25</td><td>overcast</td> </tr> <tr> <td>Yap</td><td>7</td><td>58.7</td><td>-</td><td>0</td><td>-</td><td>overcast</td> </tr> <tr> <td>Guam</td><td>7</td><td>55.1</td><td>NW</td><td>5</td><td>-</td><td>overcast</td> </tr> <tr> <td>Basora</td><td>7</td><td>50.3</td><td>WSW</td><td>4</td><td>28</td><td>overcast</td> </tr> </tbody> </table>							測候所 STATIONS	時刻 Time	氣壓 Air Pressure 700*	風向	風力	氣溫	天候	Dir.	Force	Temp.	Weather.	Hongkong	11	46.1	S	4	26	overcast	Manila	7	54.8	SW	4	26	overcast	Appari	7	51.2	S	2	25	overcast	Legaspi	7	54.5	SW	4	27	overcast	Iloilo	7	55.3	SSW	4	27	overcast	Surigao	7	56.9	-	0	25	overcast	Yap	7	58.7	-	0	-	overcast	Guam	7	55.1	NW	5	-	overcast	Basora	7	50.3	WSW	4	28	overcast																								
測候所 STATIONS	時刻 Time	氣壓 Air Pressure 700*	風向	風力	氣溫	天候																																																																																																										
							Dir.	Force	Temp.	Weather.																																																																																																						
Hongkong	11	46.1	S	4	26	overcast																																																																																																										
Manila	7	54.8	SW	4	26	overcast																																																																																																										
Appari	7	51.2	S	2	25	overcast																																																																																																										
Legaspi	7	54.5	SW	4	27	overcast																																																																																																										
Iloilo	7	55.3	SSW	4	27	overcast																																																																																																										
Surigao	7	56.9	-	0	25	overcast																																																																																																										
Yap	7	58.7	-	0	-	overcast																																																																																																										
Guam	7	55.1	NW	5	-	overcast																																																																																																										
Basora	7	50.3	WSW	4	28	overcast																																																																																																										
筑波山 Tukubasan	56.1	20.6	SE	4	9 KC	c	-	<table border="1"> <thead> <tr> <th rowspan="2">測候所 STATIONS</th> <th rowspan="2">時刻 Time</th> <th rowspan="2">氣壓 Air Pressure 700*</th> <th rowspan="2">風向</th> <th rowspan="2">風力</th> <th rowspan="2">氣溫</th> <th rowspan="2">天候</th> </tr> <tr> <th>Dir.</th> <th>Force</th> <th>Temp.</th> <th>Weather.</th> </tr> </thead> <tbody> <tr> <td>Hongkong</td><td>11</td><td>46.1</td><td>S</td><td>4</td><td>26</td><td>overcast</td> </tr> <tr> <td>Manila</td><td>7</td><td>54.8</td><td>SW</td><td>4</td><td>26</td><td>overcast</td> </tr> <tr> <td>Appari</td><td>7</td><td>51.2</td><td>S</td><td>2</td><td>25</td><td>overcast</td> </tr> <tr> <td>Legaspi</td><td>7</td><td>54.5</td><td>SW</td><td>4</td><td>27</td><td>overcast</td> </tr> <tr> <td>Iloilo</td><td>7</td><td>55.3</td><td>SSW</td><td>4</td><td>27</td><td>overcast</td> </tr> <tr> <td>Surigao</td><td>7</td><td>56.9</td><td>-</td><td>0</td><td>25</td><td>overcast</td> </tr> <tr> <td>Yap</td><td>7</td><td>58.7</td><td>-</td><td>0</td><td>-</td><td>overcast</td> </tr> <tr> <td>Guam</td><td>7</td><td>55.1</td><td>NW</td><td>5</td><td>-</td><td>overcast</td> </tr> <tr> <td>Basora</td><td>7</td><td>50.3</td><td>WSW</td><td>4</td><td>28</td><td>overcast</td> </tr> </tbody> </table>							測候所 STATIONS	時刻 Time	氣壓 Air Pressure 700*	風向	風力	氣溫	天候	Dir.	Force	Temp.	Weather.	Hongkong	11	46.1	S	4	26	overcast	Manila	7	54.8	SW	4	26	overcast	Appari	7	51.2	S	2	25	overcast	Legaspi	7	54.5	SW	4	27	overcast	Iloilo	7	55.3	SSW	4	27	overcast	Surigao	7	56.9	-	0	25	overcast	Yap	7	58.7	-	0	-	overcast	Guam	7	55.1	NW	5	-	overcast	Basora	7	50.3	WSW	4	28	overcast																								
測候所 STATIONS	時刻 Time	氣壓 Air Pressure 700*	風向	風力	氣溫	天候																																																																																																										
							Dir.	Force	Temp.	Weather.																																																																																																						
Hongkong	11	46.1	S	4	26	overcast																																																																																																										
Manila	7	54.8	SW	4	26	overcast																																																																																																										
Appari	7	51.2	S	2	25	overcast																																																																																																										
Legaspi	7	54.5	SW	4	27	overcast																																																																																																										
Iloilo	7	55.3	SSW	4	27	overcast																																																																																																										
Surigao	7	56.9	-	0	25	overcast																																																																																																										
Yap	7	58.7	-	0	-	overcast																																																																																																										
Guam	7	55.1	NW	5	-	overcast																																																																																																										
Basora	7	50.3	WSW	4	28	overcast																																																																																																										
高山 Takayama	56.3	19.0	-	0	10 S	f	-	<table border="1"> <thead> <tr> <th rowspan="2">測候所 STATIONS</th> <th rowspan="2">時刻 Time</th> <th rowspan="2">氣壓 Air Pressure 700*</th> <th rowspan="2">風向</th> <th rowspan="2">風力</th> <th rowspan="2">氣溫</th> <th rowspan="2">天候</th> </tr> <tr> <th>Dir.</th> <th>Force</th> <th>Temp.</th> <th>Weather.</th> </tr> </thead> <tbody> <tr> <td>Hongkong</td><td>11</td><td>46.1</td><td>S</td><td>4</td><td>26</td><td>overcast</td> </tr> <tr> <td>Manila</td><td>7</td><td>54.8</td><td>SW</td><td>4</td><td>26</td><td>overcast</td> </tr> <tr> <td>Appari</td><td>7</td><td>51.2</td><td>S</td><td>2</td><td>25</td><td>overcast</td> </tr> <tr> <td>Legaspi</td><td>7</td><td>54.5</td><td>SW</td><td>4</td><td>27</td><td>overcast</td> </tr> <tr> <td>Iloilo</td><td>7</td><td>55.3</td><td>SSW</td><td>4</td><td>27</td><td>overcast</td> </tr> <tr> <td>Surigao</td><td>7</td><td>56.9</td><td>-</td><td>0</td><td>25</td><td>overcast</td> </tr> <tr> <td>Yap</td><td>7</td><td>58.7</td><td>-</td><td>0</td><td>-</td><td>overcast</td> </tr> <tr> <td>Guam</td><td>7</td><td>55.1</td><td>NW</td><td>5</td><td>-</td><td>overcast</td> </tr> <tr> <td>Basora</td><td>7</td><td>50.3</td><td>WSW</td><td>4</td><td>28</td><td>overcast</td> </tr> </tbody> </table>							測候所 STATIONS	時刻 Time	氣壓 Air Pressure 700*	風向	風力	氣溫	天候	Dir.	Force	Temp.	Weather.	Hongkong	11	46.1	S	4	26	overcast	Manila	7	54.8	SW	4	26	overcast	Appari	7	51.2	S	2	25	overcast	Legaspi	7	54.5	SW	4	27	overcast	Iloilo	7	55.3	SSW	4	27	overcast	Surigao	7	56.9	-	0	25	overcast	Yap	7	58.7	-	0	-	overcast	Guam	7	55.1	NW	5	-	overcast	Basora	7	50.3	WSW	4	28	overcast																								
測候所 STATIONS	時刻 Time	氣壓 Air Pressure 700*	風向	風力	氣溫	天候																																																																																																										
							Dir.	Force	Temp.	Weather.																																																																																																						
Hongkong	11	46.1	S	4	26	overcast																																																																																																										
Manila	7	54.8	SW	4	26	overcast																																																																																																										
Appari	7	51.2	S	2	25	overcast																																																																																																										
Legaspi	7	54.5	SW	4	27	overcast																																																																																																										
Iloilo	7	55.3	SSW	4	27	overcast																																																																																																										
Surigao	7	56.9	-	0	25	overcast																																																																																																										
Yap	7	58.7	-	0	-	overcast																																																																																																										
Guam	7	55.1	NW	5	-	overcast																																																																																																										
Basora	7	50.3	WSW	4	28	overcast																																																																																																										

七月拾八日午前六時各地觀測表
OBSERVATIONS at 6a.m. (135° M.S.T.) July 18 1930

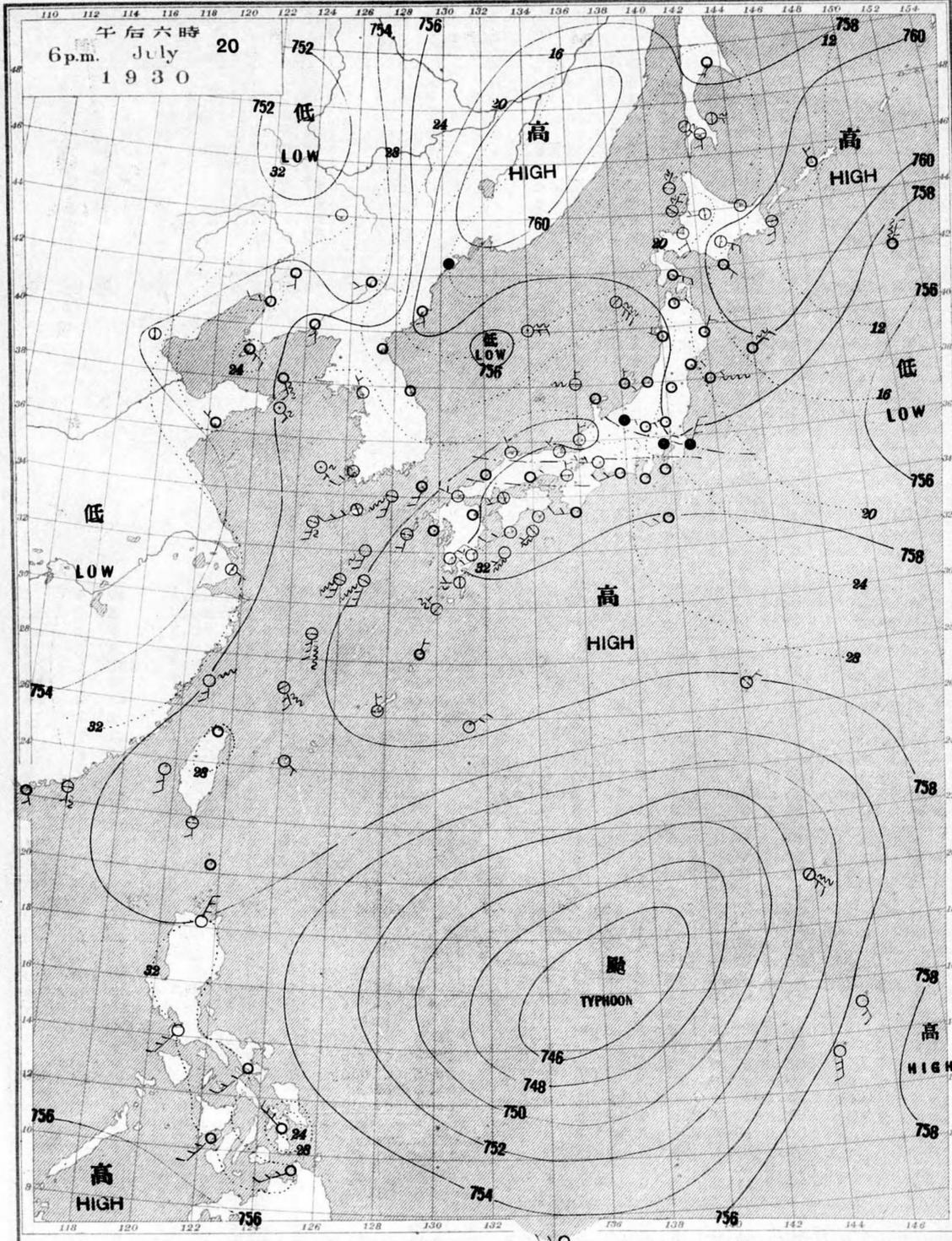
測候所	氣壓	氣溫	風向	風速	雲量	雲形	天氣	雨量	測候所	氣壓	氣溫	風向	風速	雲量	雲形	天氣	雨量
STATIONS	Air Press. mm. 700+	Air Temp. °C	Wind Direc.	Vel. m.s.	Clouds Amt.	Form	Weather	Precip. mm. (1)	STATIONS	Air Press. mm. 700+	Air Temp. °C	Wind Direc.	Vel. m.s.	Clouds Amt.	Form	Weather	Precip. mm. (1)
パラオ Palau	58.1	26.3	-	1	2	K	b	-	山形 Yamagata	56.7	21.8	-	1	10	S	c	-
恒春 Kōsyun	51.2	27.4	SW	3	10	SK	r	39	秋田 Akita	56.1	22.2	ESE	2	4	C	bc	-
臺東 Taitō	49.5	24.4	NW	2	9	SK	c	13	水戸 Mito	56.8	24.4	-	0	10	N	r	-
臺南 Tainan	50.9	24.2	N	3	10	N	r	252	小名浜 Onahama	57.2	24.6	-	1	10	S	r	-
澎湖 Hōko	49.8	25.7	SSW	4	8	SK	c	31	石巻 Isinomaki	57.2	21.9	-	0	10	N	r	-
臺北 Taihoku	49.7	25.2	-	1	4	KC	bc	-	石澤 Midusawa	57.0	21.2	-	1	10	C	r	-
石垣 Isigakizima	50.4	27.8	SW	7	10	SK	c	10	盛岡 Morioka	57.3	20.4	-	1	10	N	r	2
那覇 Naha	51.0	26.7	S	8	10	SK	c	76	宮古 Miyako	56.0	21.0	W	2	10	S	c	1
那覇 Naha	48.5	27.6	S	4	10	SK	c	295	青森 Aomori	57.0	19.2	-	0	10	S	c	5
鹿兒島 Kagosima	39.6	25.1	S	16	10	N	r	133	函館 Hakodate	57.7	18.2	-	1	10	S	c	6
宮崎 Miyazaki	42.3	26.7	SSE	17	10	N	r	20	壽都 Suttu	58.3	18.6	SSE	4	10	S	c	2
熊本 Kumamoto	36.0	25.7	SSE	7	10	N	r	7	札幌 Sapporo	58.9	17.1	-	1	10	N	r	3
足摺 Asizuri	50.0	27.6	SSE	16	10	N	r	5	羽根 Haboro	59.3	16.2	SE	2	8	C	cc	-
高知 Kōti	52.0	27.6	SE	6	10	N	c	9	旭川 Asahigawa	59.1	16.0	NNW	2	10	N	c	-
室戸 Muroto	52.4	26.0	SW	3	10	KN	c	-	浦河 Urakawa	59.0	17.7	-	0	10	N	r	4
徳島 Tokushima	52.3	26.1	SE	9	10	N	c	13	帯広 Obihiro	60.1	14.6	-	0	10	N	r	5
和歌山 Wakayama	52.9	29.0	SE	4	10	SK	c	9	帯走 Abasiri	59.9	14.0	N	2	10	S	r	-
和歌山 Wakayama	54.6	25.3	ESE	3	10	N	c	2	剣路 Kusiro	60.2	14.1	-	1	10	N	r	3
大分 Ōita	41.8	27.2	SSE	12	10	N	r	50	御糸 Nemuro	59.7	14.0	SSE	2	10	N	c	8
熊本 Matuyama	47.5	29.9	ESE	7	10	N	c	-	紗那 Syana	59.8	10.3	-	1	10	SK	c	-
多度津 Tadotu	49.5	27.3	-	1	10	SK	c	11	大泊 Ootomari	60.9	12.2	NNE	4	10	S	c	-
高島 Hiroshima	47.2	29.2	E	4	10	SK	c	-	豊香 Sikka	62.4	12.3	-	1	10	S	c	3
岡山 Ōkayama	50.8	28.0	ESE	8	10	SK	c	-	釜山 Husan	42.1	25.0	N	11	10	N	r	74
神戸 Kobe	53.1	27.6	E	6	10	SK	c	-	濟州島 Saisyūto	39.8	24.3	N	20	10	N	r	13
大阪 Ōsaka	53.1	27.5	NE	2	10	SK	c	2	本浦 Moppo	42.7	24.1	N	10	10	N	r	5
京都 Kyōto	53.8	28.7	ESE	2	10	SK	c	-	仁川 Zinsen	47.6	22.4	N	6	10	SK	c	38
富木 Yagi	53.4	26.9	-	0	10	SK	c	-	江陵 Kōryō	50.4	22.1	N	2	10	N	r	60
富江 Tomie	16.2	25.2	NE	16	10	N	r	33	元山 Gensan	53.2	19.8	NE	5	10	N	r	54
長崎 Nagasaki	25.8	23.0	SE	27	10	N	r	29	咸津 Zyōsin	55.7	18.0	N	7	10	N	r	9
佐賀 Sāga	34.5	26.0	SE	10	10	N	r	11	雄基 Yūki	58.0	15.5	-	1	10	N	r	6
福岡 Fukuoka	34.7	27.3	SE	10	10	N	r	2	中江津 Tyūkōtin	52.1	20.3	NE	3	10	SK	r	7
藤原 Fuhara	37.0	26.5	N	7	10	N	r	6	龍岩浦 Ryūganpo	50.8	21.4	NNE	5	10	SK	c	-
下関 Simonoeki	39.9	27.3	E	24	10	SK	c	-	大連 Dairen	50.7	19.4	NW	2	7	C	bc	-
濱田 Hamada	45.8	28.6	ENE	5	10	SK	c	-	奉天 Mukden	52.1	19.3	NE	2	10	C	f	11
坂崎 Sakai	49.2	29.0	ESE	7	10	N	c	-	奉天 Mukden	51.6	19.0	ENE	3	10	S	f	30
宮津 Miyadu	52.2	28.6	SE	3	10	CS	c	-	長春 Changchun	53.2	20.4	NE	2	10	KC	c	9
津 Tsu	54.9	26.2	ESE	6	8	SK	c	-	天津 Tientsin	51.8	22.8	-	0	9	KC	c	-
岐阜 Gifu	55.4	26.1	-	1	10	SK	c	-	青島 Tsingtau	48.2	24.4	-	0	0	S	b	-
名古屋 Nagoya	56.1	25.9	ESE	3	9	CK	c	-	上海 Shanghai	-	-	-	-	-	-	-	-
瀬松 Hamamatu	56.7	24.8	NE	2	10	S	c	-	ラサライ Rasazima	-	-	-	-	-	-	-	-
長津宮 Nagaturo	56.9	25.4	-	0	10	S	f	-	大東島 Ōagarizima	53.0	-	SW	7	10	SK	c	0-10
沼津 Numadu	56.8	24.2	-	1	10	SK	c	-	サパン Saipan	54.3	25.7	NNW	4	9	SK	c	-
横浜 Yokohama	56.6	25.2	SW	2	1	KC	bc	-	ポナペ Ponape	57.1	27.1	-	1	4	K	bc	6
東京 Tōkyō	56.7	25.6	-	0	9	S	c	-	船名	東經	北緯	氣壓	風向	風力	天氣		
熊谷 Kumagaya	56.7	25.1	-	1	10	N	c	-	SHIP	E	N	Air Pressure	Wind (3)	Temp.	Weather		
布良 Mera	56.8	24.9	SSW	4	8	S	f	-	Mizuho	m.	125	29	48.3	SE	4	c	
鏡子 Tyōsi	56.7	25.0	-	1	10	N	e	-	Amakusa	m.	136	36	53.4	SE	3	bc	
八丈島 Hatidōzima	58.2	26.3	SW	3	8	CS	c	-	NYK Nikkō	m.	129	34	37.6	ENE	9	r	
父島 Titizima	57.5	25.4	-	0	1	K	b	-	OSK Takao	m.	129	33	34.6	NE	9	r	
旗波山 Tukubasan	57.8	20.9	SSW	2	0	-	b	-	Harbin	m.	122	38	49.3	N	3	f	
高山 Takayama	57.2	20.0	-	0	10	CS	c	-	TetuKeihuku	m.	129	35	41.9	NE	7	r	
飯田 Iida	57.9	20.6	-	0	10	S	f	-	Bihuku	m.	156	57	64.3	NNE	1	f	
松本 Matumoto	56.9	21.8	-	0	6	C	bc	14	Korea	m.	164	48	68.3	SSE	5	f	
長野 Nagano	55.2	26.2	W	4	10	SK	c	-	Urup	m.	155	50	62.8	ESE	5	r	
甲府 Kōfu	57.0	24.7	-	1	10	SK	c	-	Indo	m.	142	40	65.1	SE	4	c	
前橋 Maebasi	56.5	25.1	ESE	2	10	SK	c	-	Matukaze	kan	156	53	55.8	NE	1	c	
足尾 Asio	55.8	22.5	-	0	10	S	c	-	觀測所	時刻	氣壓	風向	風力	氣溫	天氣		
宇都宮 Utsunomiya	56.8	23.9	-	0	10	S	c	-	STATIONS	Time	Air Pressure	Wind (3)	Air Temp.	Weather			
福島 Fukušima	58.1	22.2	-	1	10	N	c	-	Hongkong	11	47.9	-	0	25	rain		
喜根 Hikone	53.9	27.1	ESE	2	9	SK	c	-	Manila	7	53.6	SSW	1	16	overcast		
伊吹山 Ibukisan	54.6	18.5	SE	18	10	S	r	6	Appari	7	53.0	SE	2	26	overcast		
福井 Fukui	53.5	26.9	SSE	2	7	C	bc	-	Legaspi	7	55.7	SW	4	16	overcast		
金澤 Kanazawa	53.4	25.1	E	3	8	C	c	-	Iloilo	7	56.6	SW	4	26	overcast		
輪島 Wazuma	54.3	24.6	SSW	3	10	CS	c	-	Surigao	7	56.6	SSW	2	25	overcast		
伏木 Fusiki	54.4	25.4	-	0	10	C	c	-	Yap	7	57.2	W	2	-	rain		
高田 Takata	55.1	24.6	-	1	3	CS	bc	-	Guam	7	53.3	NW	4	-	overcast		
新潟 Niigata	55.0	25.1	-	1	0	C	bc	-	Basoa	7	52.4	SW	4	28	overcast		
相川 Aikawa	54.4	25.9	-	0	3	C	b	-	例	7	57.7	SE	1	-	-		

天氣 Weather 快晴 Clear 晴 Fair 曇 Cloudy 雨 Rain 雪 Snow 霧 Fog 雷雨 Thunderstorm 濃霧 Thich haze
記號 Notation b bc c r S f t

七月拾七日午后六時各地觀測表
OBSERVATIONS at 6p.m. (135° M.S.T.) July 17 1930

測候所	氣壓	氣溫	風向	風速	雲量	雲形	天氣	雨量	測候所	氣壓	氣溫	風向	風速	雲量	雲形	天氣	雨量
STATIONS	Air Press. mm. 700+	Air Temp. °C	Wind Direc.	Vel. m.s.	Clouds Amt.	Form	Weather	Precip. mm. (2)	STATIONS	Air Press. mm. 700+	Air Temp. °C	Wind Direc.	Vel. m.s.	Clouds Amt.	Form	Weather	Precip. mm. (2)
パラオ Palau	57.4	28.0	SW	2	2	K	b	-	仁川 Zinsen	50.6	26.9	-	1	10	SK	c	1
恒春 Kōsyun	50.2	27.3	SW	4	10	N	r	30	江陵 Kōryō	52.6	23.9	-	1	10	N	r	4
澎湖 Hōko	49.4	28.4	SW	4	9	SK	c	26	元山 Gensan	52.7	22.2	-	1	10	N	r	7
臺北 Taihoku	47.5	32.7	W	5	9	C	c	-	咸津 Zyōsin	53.8	19.7	-	0	10	N	r	-
石垣 Isigakizima	48.5	29.0	WSW	5	10	SC	c	-	雄基 Yūki	55.8	17.2	N	2	10	N	r	2
那覇 Naha	44.6	27.4	SSW	23	10	S	c	29	中江津 Tyūkōtin	48.4	27.2	E	3	10	SK	c	-
那覇 Naha	32.7	25.4	S	13	10	N	r	157	龍岩浦 Ryūganpo	49.7	26.5	S	4	7	C	bc	-
龍兒島 Kagosima	45.7	28.8	ESE	6	10	N	c	9	大連 Dairen	49.5	25.3	SSW	2	3	KC	bc	-
宮崎 Miyazaki	49.2	28.0	ESE	7	10	N	c	3	營口 Yinkow	48.5	21.4	SSE	5	10	N	c	5
熊本 Kumamoto	47.4	29.8	ESE	5	10	SK	c	-	奉天 Mukden	49.4	20.7	-	1	10	N	r	19
足摺 Asizuri	52.4	27.1	SSE	6	10	KN											

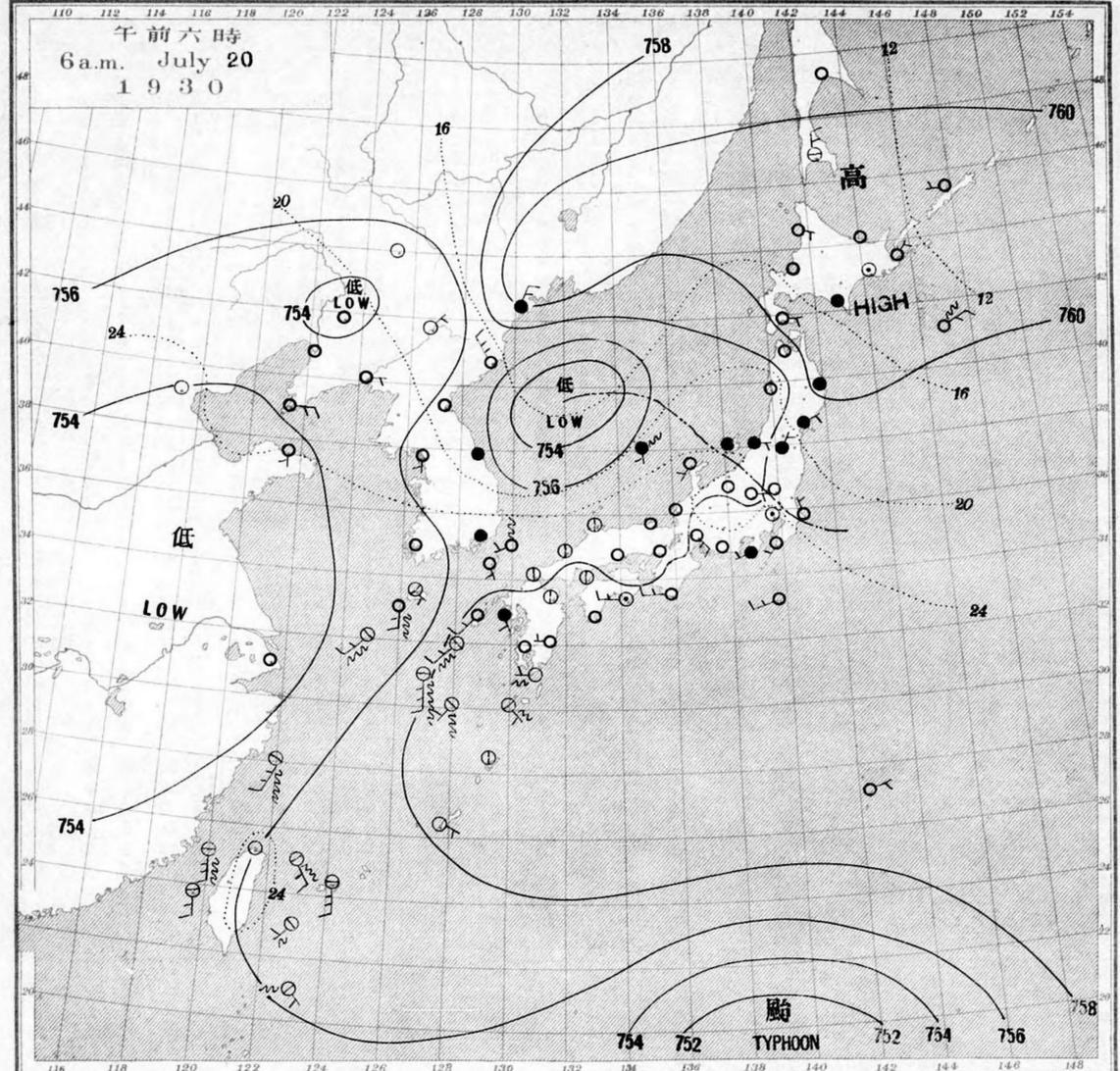
天氣圖
WEATHER CHART.
THE CENTRAL METEOROLOGICAL OBSERVATORY OF JAPAN, TOKYO



等壓線 Isobaric line ○ 快晴 Clear ⊕ 雪 Snow
 等溫線 Isothermal line ○ 晴 Fair ⊙ 霧 Fog
 不連續線 Line of discontinuity ● 雲 Cloudy ⊕ 雷雨 Thunder-storm
 波ノ模様 Sea-Disturbance; 無記號ノ海面平滑 No symbol means dead calm; ~~~~~ 海面穏カリ Smooth; ~~~~~ 浪少アリ Slight; ~~~~~ 浪可ナリ Moderate; ~~~~~ 浪稍高シ Rough; ~~~~~ 浪甚高シ Very high; ~~~~~ 怒濤 Phenomenal; 方向ノウネリ又ノ浪ノ来ノ方向 Direction shows in which swell or roller comes.

軟風 Light Wind 2-4 m.p.s. 烈風 Strong Gale 颶風 Hurricane 29-35 m.p.s.
 和風 Moderate Wind 4-6 " 15-20 m.p.s. 疾風 Strong Wind 6-10 " 20-25 " 35-40 "
 強風 Gale 10-15 " 25-29 " 40 <

天氣圖
WEATHER CHART.
THE CENTRAL METEOROLOGICAL OBSERVATORY OF JAPAN, TOKYO



天氣豫報 WEATHER FORECASTS

第一區 南ノ至東ノ風	晴	I S-E fair
第二區 南ノ至西ノ風	天氣良ナル	II S-W improving
第三區 全	全	III S-W cloudy
第四區 全	全	IV S-W cloudy
第五區 全	雲少雨	V S-W cloudy with some rain
第六區 南ノ至東ノ風	全	VI S-E cloudy with some rain
第七區 全	全	VII S-E cloudy with some rain
第八區 北ノ至東ノ風	全	VIII N-E cloudy with some rain
第九區 南ノ至東ノ風	全	IX S-E cloudy with some rain

天氣概況 TOKYO.

高氣壓ハ七六一耗テ北海道ノ浦塩マテ擴リ低氣壓ハ七五
 四耗テ浦塩ノ南ニアラス。コ形ハ梅雨的ノ氣壓配置デ從
 テ本州ノ北海道マテ梅雨ノ天候ト特殊ニ本州中部ノ東北
 地方迄ノ間テ割合ニ多量ノ雨ヲ降ワテ居リマス。昨朝六時
 カ今朝六時迄二十四時間ノ雨量ハ沼津ハ七十耗、新潟ハ
 五十九耗、伏木ハ五十五耗、佐渡ハ五十四耗、輪島ハ五十三耗
 山形ハ四十九耗、高山ハ三十九耗等デシ。溫度ハ東京ノ西
 八平年ヨリ一度ハ二度高マデ、北ハ一度ハ三度程低ク目ダ
 富士山ハ今日モマシ深ク曇リ居リマス。風ハ七米、溫度ハ六
 度ニ至ル日本アルマエマテ天氣ガ恢復シマセン。

今晚ハ曇リ勝テ時々小雨 風ハ南。
 明日モ南寄リノ風 曇リ勝テ小雨氣味。

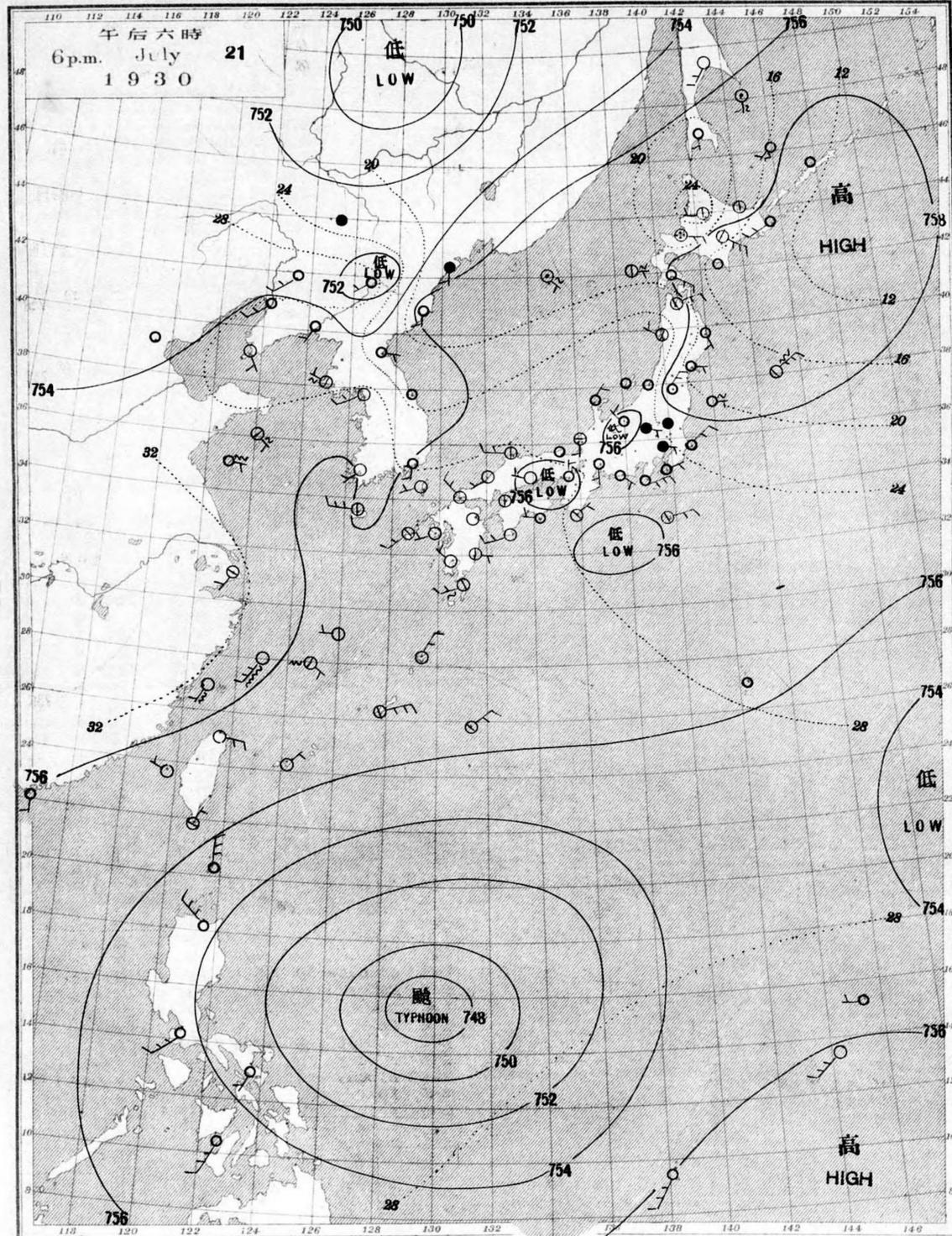
七月拾九日午前六時各地觀測表
OBSERVATIONS at 6a.m. (135° M.S.T.) July 19 1930

測候所		氣壓	氣溫	風向	風速	雲量	雲形	天氣	雨量	測候所		氣壓	氣溫	風向	風速	雲量	雲形	天氣	雨量
STATIONS		Air Press. mm. 700+	Air Temp. °C	Wind Direc.	Vel. m.s.	Clouds Amt.	Form	Weather	Precip. mm. (1)	STATIONS		Air Press. mm. 700+	Air Temp. °C	Wind Direc.	Vel. m.s.	Clouds Amt.	Form	Weather	Precip. mm. (1)
パラオ Palau	56.3	26.9	W	4	10	S	c	-	-	山形 Yamagata	55.9	24.1	-	1	10	SC	c	-	-
恒春 Kōsūn	53.6	26.9	SW	3	7	SK	bc	-	-	秋田 Akita	56.7	23.5	N	2	10	N	r	c	1
臺東 Taitō	52.6	25.0	W	3	2	C	b	-	-	水戸 Mito	56.6	26.6	SSW	3	10	SK	c	-	-
臺南 Tainan	53.3	25.3	SE	2	10	SK	c	28	-	小名濱 Onahama	56.8	23.7	SW	4	10	S	c	-	-
澎湖 Hsō	52.3	26.7	S	5	10	SK	c	-	-	石巻 Isinomaki	56.7	22.0	ENE	4	10	SK	c	-	-
臺北 Taihoku	52.7	24.1	0	7	CK	bc	c	4	-	水澤 Midusawa	56.7	22.9	N	2	10	N	r	c	1
石垣 Isigakizima	53.6	27.1	0	7	CK	bc	c	4	-	盛岡 Morioka	57.4	19.7	N	6	10	S	c	-	-
那覇 Naha	54.9	26.2	SSE	7	10	S	c	2	10	宮古 Miyako	57.9	19.5	-	0	10	N	r	r	-
名瀬 Naze	54.3	26.2	-	1	4	K	bc	c	2	青森 Aomori	58.7	19.1	-	0	10	N	r	r	-
鹿兒島 Kagosima	53.9	25.5	-	1	10	SK	c	20	14	南都 Suttu	59.0	18.2	E	2	10	N	r	r	4
宮崎 Miyazaki	53.8	24.9	-	0	10	CK	c	-	-	札幌 Sapporo	59.6	18.4	NNW	2	10	SK	c	-	-
熊本 Kumamoto	53.6	24.9	-	1	10	SK	c	33	-	羽幌 Haboro	60.0	15.4	ENE	2	2	S	c	-	-
足摺 Asizuri	54.9	25.9	SSW	5	10	KN	r	9	-	旭川 Asahigawa	59.9	15.1	-	1	10	N	c	-	-
高知 Kōchi	55.4	25.5	-	0	10	N	c	9	-	浦河 Urakawa	59.5	16.4	-	1	10	S	c	-	-
室戸 Muroto	55.4	25.5	SSW	4	10	F	c	9	-	帯広 Obihiro	60.3	15.9	-	1	10	S	c	-	-
徳島 Tokushima	55.0	25.3	SE	4	10	SK	c	29	-	網走 Abasiri	61.2	12.6	-	1	10	N	r	c	-
和歌山 Wakayama	55.3	26.3	-	1	10	C	c	8	-	洞路 Kusiro	60.7	13.6	N	2	10	N	c	-	-
潮岬 Siomisaki	56.2	26.3	-	1	10	KN	r	10	-	根室 Nemuro	60.5	13.1	-	1	10	S	f	-	
大分 Ōita	53.7	24.1	-	0	10	N	c	13	-	紗那 Syana	60.7	10.0	W	2	10	S	f	-	-
松山 Matuyama	53.7	27.0	-	1	10	SK	c	1	-										
多度津 Tadotsu	53.6	26.0	-	1	10	CS	c	3	-	大泊 Ootomari	61.2	12.8	NW	3	10	SK	c	-	-
廣島 Hiroshima	53.9	26.3	-	1	10	N	r	1	-	坂香 Sikka	60.4	13.2	WNW	2	10	N	r	c	5
岡山 Okayama	54.1	25.5	-	1	10	CS	c	4	-	釜山 Husan	49.8	23.4	SSE	5	10	S	c	-	67
神戸 Kōbe	55.4	26.4	-	1	10	N	r	3	-	濟州島 Saisyūtō	50.7	23.7	W	6	1	KN	b	-	7
大阪 Ōsaka	55.3	26.8	-	0	10	N	r	3	-	水浦 Moppo	50.5	23.0	SW	7	10	SK	c	-	49
京都 Kyōto	55.8	26.1	-	1	10	N	r	1	-	仁川 Zinsen	46.2	22.4	WSW	4	10	SK	c	-	-
八木 Yagi	56.0	25.0	-	0	10	N	r	3	-	江陵 Kōryō	44.2	22.0	-	0	10	SK	c	-	68
富江 Tomie	52.6	25.4	SSW	3	10	SK	c	15	-	元山 Gensan	45.5	18.5	ENE	20	10	N	r	r	53
長崎 Nagasaki	53.4	24.6	SW	2	10	SK	c	88	-	城津 Zynosin	53.1	15.9	N	20	10	N	r	r	48
佐賀 Saga	53.0	25.4	SSW	4	8	CS	c	61	-	雄基 Yūki	58.7	16.0	NE	7	10	N	r	r	14
福岡 Fukuoka	52.6	25.7	SSE	6	8	CK	c	94	-	中江津 Tyukōtin	50.7	19.1	E	3	9	SK	c	-	5
藤原 Fuhara	51.4	25.9	SSW	7	10	N	c	51	-	龍岩浦 Ryūganpo	46.8	24.0	NNE	6	10	SK	r	-	4
下関 Simonoseki	52.9	25.6	E	3	10	C	c	14	-	大連 Dairen	49.2	23.3	NW	3	10	S	c	-	2
濱田 Hamada	52.2	26.8	-	0	10	C	c	3	-	營口 Yinkow	49.8	22.4	N	4	8	CK	c	-	-
境 Sakai	53.0	27.5	SE	3	10	SC	c	-	-	奉天 Mukden	49.8	21.5	NE	4	10	CK	c	-	11
宮津 Miyadu	54.4	28.9	S	3	10	SK	c	-	-	長春 Changchun	54.2	19.4	ENE	3	10	SC	c	-	-
津 Tu	56.1	26.2	-	1	10	N	c	12	-	天津 Tientsin	52.1	22.9	-	1	0	-	b	-	-
岐阜 Gifu	56.4	26.4	E	3	10	SK	c	1	-	青島 Tsingtau	50.5	24.5	-	0	0	KC	b	-	-
名古屋 Nagoya	56.6	25.4	E	3	10	N	c	17	-	上海 Shanghai									
瀬田 Hamamatu	57.4	25.4	ENE	3	10	SK	c	28	-	ラサライ Rasazima									
長野 Nagano	58.0	26.0	SSW	3	10	SK	c	-	-	大東島 Ōoagarizima									
沼津 Numazu	57.8	27.2	WSW	3	10	N	c	-	-	サパル Saipan	53.7	24.1	SSW	3	10	CS	c	-	6
横浜 Yokohama	57.7	26.3	SW	7	10	S	c	-	-	ポナペ Ponape	57.9	22.5	-	1	2	SK	b	-	41
東京 Tōkyō	57.3	26.5	S	4	10	N	r	-	-										
熊谷 Kumagaya	57.0	26.0	-	1	10	S	c	-	-										
布良 Mera	57.9	26.4	S	4	10	N	c	-	-										
舞子 Tyōsi	57.1	26.6	SW	7	10	SC	c	-	-										
八丈島 Hatidyōzima	58.6	26.7	SSW	5	10	CS	c	-	-										
父島 Titizima	58.2	26.9	-	1	3	SK	bc	-	-										
筑波山 Tukubasan	57.1	22.0	SSW	3	10	S	f	-	-										
高山 Takayama	57.3	22.4	-	0	10	N	t	2	-										
飯田 Iida	59.1	22.8	-	0	10	N	c	10	-										
松本 Matsumoto	56.9	24.0	SSE	3	10	N	c	-	-										
長野 Nagano	55.4	25.9	W	3	10	SC	c	-	-										
甲府 Kōfu	57.9	25.0	-	0	10	N	r	5	-										
前橋 Maebasi	56.8	25.6	-	0	10	N	r	-	-										
足尾 Asio	57.4	22.0	-	0	10	S	c	-	-										
宇都宮 Utsunomiya	56.6	25.9	S	2	10	N	c	-	-										
福島 Fukuima	55.9	24.5	-	1	10	N	h	-	-										
磐城 Hikone	55.4	25.6	-	0	10	SC	c	2	-										
伊吹山 Ibukisan	56.9	19.3	SE	7	10	S	f	1	-										
福井 Fukui	54.9	27.8	S	2	10	SK	c	-	-										
金澤 Kanazawa	54.4	26.6	ESE	2	10	SK	c	-	-										
輪島 Wazima	55.1	25.1	SSW	3	10	SK	c	-	-										
伏木 Fushiki	55.0	26.4	-	1	10	KN	c	-	-										
高田 Takata	55.3	26.2	-	0	10	SC	c	-	-										
新潟 Niigata	55.4	27.0	-	1	10	N	c	-	-										
相川 Aikawa	55.3	25.7	E	2	10	SC	c	3	-										

七月拾八日午後六時各地觀測表
OBSERVATIONS at 6p.m. (135° M.S.T.) July 18 1930

測候所		氣壓	氣溫	風向	風速	雲量	雲形	天氣	雨量	測候所		氣壓	氣溫	風向	風速	雲量	雲形	天氣	雨量
STATIONS		Air Press. mm. 700+	Air Temp. °C	Wind Direc.	Vel. m.s.	Clouds Amt.	Form	Weather	Precip. mm. (2)	STATIONS		Air Press. mm. 700+	Air Temp. °C	Wind Direc.	Vel. m.s.	Clouds Amt.	Form	Weather	Precip. mm. (2)
パラオ Palau	57.2	27.1	W	3	10	CS	c	-	-	仁川 Zinsen	40.1	25.1	N	14	10	SK	c	-	-
恒春 Kōsūn	52.4	28.6	SW	4	8	KC	c	-	-	江陵 Kōryō	39.5	23.0	E	8	10	N	bc	49	
澎湖 Hsō	51.1	27.7	SSW	5	10	SK	c	-	-	元山 Gensan	48.4	20.5	ENE	20	4	N	bc	19	
臺北 Taihoku	50.4	29.0	E	2	10	SK	c	2	-	城津 Zynosin	54.9	17.6	N	10	10	N	r	c	3
石垣 Isigakizima	51.9	29.0	SW	7	10	SK	c	-	-	雄基 Yūki	58.6	16.7	ENE	7	10	SC	c	-	4
那覇 Naha	52.6	27.5	S	11	10	CS	c	-	-	中江津 Tyukōtin	49.8	24.5	E	5	10	N	c	-	1
名瀬 Naze	51.8	29.6	-	1	10	KC	c	-	-	龍岩浦 Ryūganpo	47.8	25.3	N	2	10	SK	c	-	-
鹿兒島 Kagosima	51.1	28.9	SSW	2	10	SK	c	-	-										


天氣圖
WEATHER CHART.
THE CENTRAL METEOROLOGICAL OBSERVATORY OF JAPAN, TOKYO



等壓線 Isobaric line
等溫線 Isothermal line
不連續線 Line of discontinuity
快晴 Clear
晴 Fair
曇 Cloudy
雨 Rain
雪 Snow
霧 Fog
雷雨 Thunderstorm
濃煙霧 Thick haze
軟風 Light Wind 2-4
和風 Moderate Wind 4-6
疾風 Strong Wind 6-10
強風 Gale 10-15
烈風 Strong Gale 15-20
颶風 Hurricane 20-25
29-35 m.p.s.
20-25
25-29
40 <

明治廿七年三月七日第三種郵便物認可
昭和五年七月廿二日發行
發行人 發行所 中央氣象臺
東京市神田區西小川町一丁目四番地 電話九段一八四四番
印刷販賣者 清華堂 山田忠義 定價郵稅共壹枚金五錢

天氣圖
WEATHER CHART.
THE CENTRAL METEOROLOGICAL OBSERVATORY OF JAPAN, TOKYO



天氣豫報		WEATHER FORECASTS	
第一區 北乃至東ノ風	天氣思ナル	I N-E	changeable
第二區 全	曇少雨	II N-E	cloudy with some rain
第三區 全	曇	III N-E	cloudy
第四區 南乃至西ノ風	晴	IV S-W	fair
第五區 北乃至東ノ風	曇少雨	V N-E	cloudy with some rain
第六區 南乃至東ノ風	曇	VI S-E	cloudy
第七區 全	全	VII S-E	cloudy
第八區 北乃至東ノ風	全	VIII N-E	cloudy
第九區 南乃至東ノ風	全	IX S-E	cloudy

天氣概況		東京豫報 TOKYO.	
七六〇耗、高氣壓が北海道東部及レ島ヲ覆シ其處ニ開東カッ北ハ梅雨カカツタ曇リ空ヲ無谷守柳宮及ヒ北海道帯廣等ニ小雨カアリ本州中部ハ霧カカツテ居リマス、溫度ハ名古屋、漢松カワ西ハ平均ヨリ幾分高ク、東京カ東及ヒ北ハ低ク、多クハコロロハ四五度モ平均ヨリ下ツテモアリマス、日本海沿岸ハ平均並ニテ新潟、秋田等ハ去ツテ一度位高シク、當レ山ハ天候恢復シ、今朝六時ハ晴シ、風ハ六米、溫度ハ四度一分ニシテ		今晚ハ初メ南ノ風北、風雲リ勝テ尚小雨氣味アリ明日ハ初メ北ノ風南ノ風曇時々晴	

七月 拾九日 午前六時 各地 觀測表
OBSERVATIONS at 6 a.m. (135° M.S.T.) July 20 1930

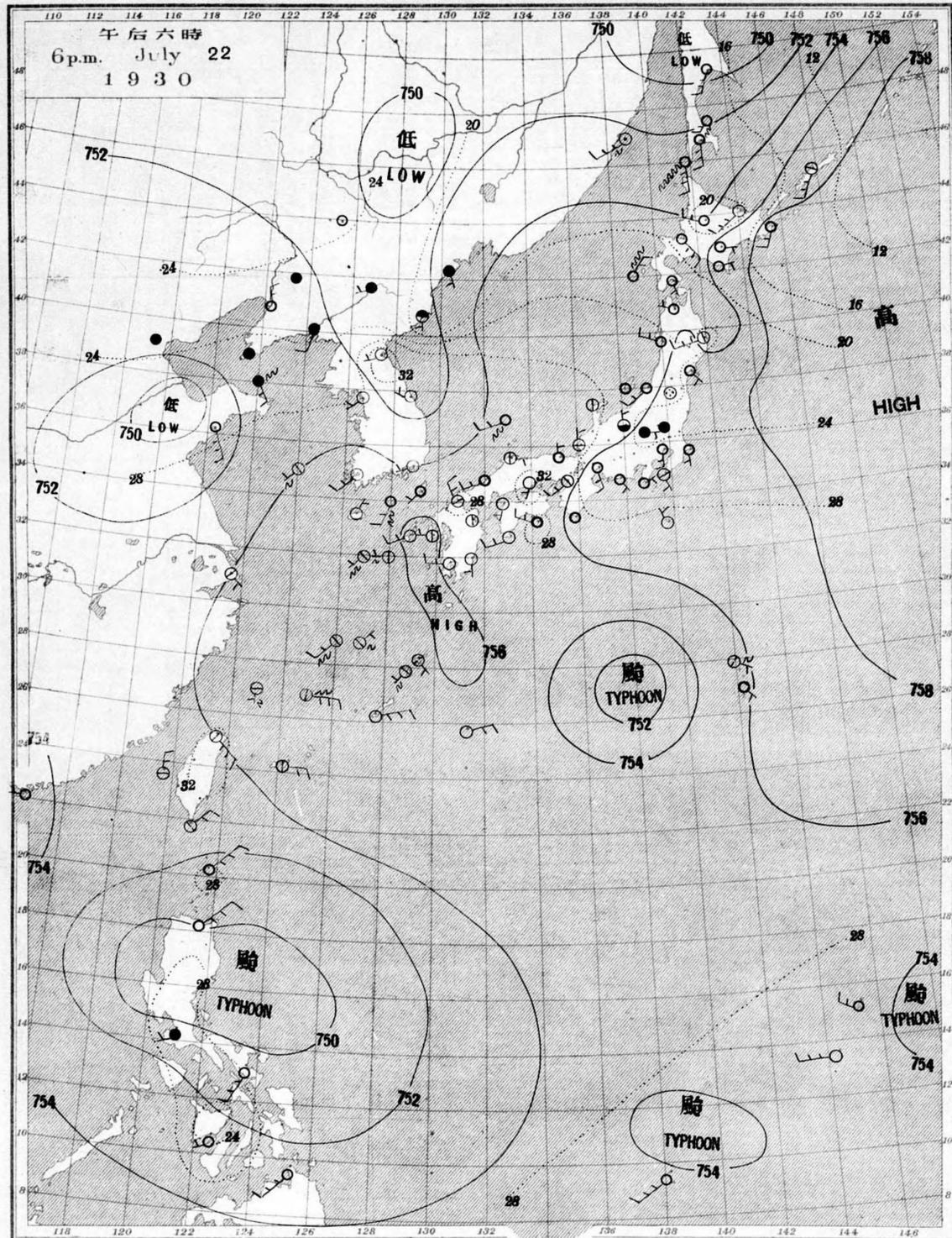
測候所 STATIONS	氣壓 Air Press. mm. 700+	氣溫 Temp. °C	風向		雲量	雲形	天氣	雨量 Precip. mm. (1)	測候所 STATIONS	氣壓 Air Press. mm. 700+	氣溫 Temp. °C	風向		雲量	雲形	天氣	雨量 Precip. mm. (1)
			Dir.	Vel.								Dir.	Vel.				
パラオ Palau	55.5	25.2	SW	2	10	KN	c	30	山形 Yamagata	58.3	22.5	-	1	10	N	r	40
恒春 Kōsūn	55.9	25.2	-	0	4	SK	bc	1	秋田 Akita	57.6	22.7	-	1	10	N	r	28
臺南 Tainan	55.4	25.0	SE	3	0	K	b	6	水戸 Mito	58.7	20.2	NE	2	10	N	r	-
澎湖 Hōko	54.8	27.1	S	5	4	CS	bc	-	小濱 Onahama	59.0	20.4	NNE	4	10	S	c	-
臺北 Taihoku	56.0	22.5	-	1	0	-	b	74	石巻 Isinomaki	59.5	18.7	ENE	2	10	N	r	28
石垣 Isigakizima	56.8	27.1	S	6	3	SK	bc	-	水澤 Midusawa	59.2	19.7	S	2	10	N	r	26
那覇 Naha	58.4	25.2	ESE	2	2	SK	bc	-	盛岡 Morioka	59.4	18.1	N	2	10	N	r	13
名瀨 Naze	58.6	24.7	-	1	7	C	bc	-	宮古 Miyako	60.3	17.8	-	1	10	N	r	8
鹿兒島 Kagosima	58.9	24.5	-	1	10	SK	c	39	青森 Aomori	59.4	18.4	-	0	10	S	c	5
宮崎 Miyazaki	58.4	25.6	W	2	10	CS	c	-	函館 Hakodate	60.4	18.1	E	2	10	S	c	1
熊本 Kumamoto	58.2	25.5	NW	2	0	N	b	-	壽都 Suttu	60.3	18.4	-	6	3	C	bc	-
足摺 Asizuri	58.3	25.3	-	1	10	SK	c	15	札幌 Sapporo	61.2	13.8	-	1	10	S	c	-
室戸 Muroto	58.0	25.7	W	4	10	S	f	2	札幌 Haboro	61.1	14.0	ESE	2	10	S	c	-
徳島 Tokushima	57.6	25.2	N	2	10	SK	c	18	旭川 Asahigawa	60.8	14.2	-	0	10	S	c	-
和歌山 Wakayama	56.7	27.3	-	0	8	KC	c	2	浦河 Urakawa	61.2	15.4	-	1	10	N	r	-
潮郡 Siomisaki	58.0	26.9	W	4	9	KN	c	7	帯広 Obihiro	61.2	13.8	SSE	2	10	S	r	-
大分 Oita	58.4	25.0	-	0	4	C	bc	-	網走 Abasiri	60.5	13.8	-	0	10	S	c	-
松山 Matuyama	58.2	25.2	-	1	7	C	bc	1	釧路 Kuroi	61.6	12.2	-	1	10	S	f	-
多度津 Tadotsu	57.7	26.9	WSW	2	10	KN	t	-	根室 Nemuro	61.3	12.2	NE	2	10	S	c	-
廣島 Hiroshima	58.1	25.8	-	0	10	N	c	13	紗那 Syana	60.7	11.9	W	3	10	N	c	-
岡山 Okayama	57.4	26.6	-	1	9	KC	c	-	大泊 Ootomari	60.4	13.8	N	5	7	SC	bc	-
神戸 Kobe	57.7	26.3	SW	4	10	S	c	-	敏春 Sikka	59.7	14.2	-	1	10	S	c	-
大阪 Osaka	57.4	27.6	-	1	9	SK	c	-	釜山 Husan	56.4	24.7	-	0	10	N	r	2
京都 Kyoto	57.9	26.0	-	0	10	SK	c	3	濟州島 Saisyūtō	55.3	24.5	SE	2	6	SK	bc	2
兵庫 Hyogo	58.0	25.6	-	0	10	SK	c	1	木浦 Moppo	55.6	24.6	-	1	10	SK	c	-
長崎 Nagasaki	58.5	24.5	SSE	2	10	N	r	6	仁川 Zinsen	56.2	21.9	S	3	10	S	c	1
佐賀 Saga	57.8	26.2	SW	4	10	S	c	-	江陵 Kōryō	57.0	18.4	-	1	10	N	r	3
福岡 Fukuoka	57.5	25.4	ESE	4	3	CS	bc	4	元山 Gensan	57.2	17.2	-	1	10	SK	c	51
熊本 Kumamoto	57.2	25.1	SSE	3	10	N	c	-	威海衛 Waihaiwei	56.8	18.2	NNW	9	10	SK	c	42
下関 Shimoda	57.8	24.8	-	1	4	CS	bc	3	雄基 Yūki	60.0	13.9	NNE	5	10	N	r	73
濱田 Hamada	57.8	24.6	-	1	7	KC	bc	4	中江津 Tyūkotin	54.7	18.7	NE	2	1	CK	b	-
境 Sakai	57.8	26.0	-	0	7	SK	bc	4	龍岩浦 Ryūganpo	55.3	22.0	E	2	10	SK	c	-
宮津 Miyadu	57.5	26.6	-	0	10	SK	c	-	大連 Dairen	54.1	21.3	E	4	10	SC	c	-
津 Tu	57.7	26.4	-	1	10	N	c	1	營口 Yinkow	54.1	22.3	-	0	10	SC	c	-
岐阜 Gifu	57.9	25.3	-	1	9	N	c	14	奉天 Mukden	53.7	21.1	-	1	10	KC	c	-
名古屋 Nagoya	58.1	25.6	SE	4	10	SK	c	7	長春 Changchun	54.9	17.6	-	1	0	SK	b	-
濱松 Hamamatu	58.4	25.1	-	1	10	S	c	6	天津 Tientsin	54.0	25.6	-	0	1	CK	b	-
長野 Nagano	58.5	26.2	WSW	3	10	N	r	1	青島 Tsingtau	53.3	26.5	-	0	9	SK	c	-
沼津 Numazu	58.4	24.1	-	1	10	N	r	70	上海 Shanghai	53.3	26.5	-	0	9	SK	c	-
東京 Tokyo	58.4	24.1	-	0	10	SK	c	12	ラサツ Rasazima	53.3	26.5	-	0	9	SK	c	-
横浜 Yokohama	58.4	24.1	-	0	10	N	f	3	大東島 Ooagarizima	58.9	-	-	0	3	SK	bc	-
豊谷 Komagaya	58.3	23.4	-	1	10	S	c	1	サイパン Saipan	55.8	25.9	SSE	5	2	K	b	1
布良 Mera	58.1	25.7	SSW	3	10	N	c	3	ポナペ Ponape	58.3	25.2	-	0	3	K	bc	10
鏡子 Tyōsi	58.0	23.1	NNW	2	10	N	c	1	船名	東經	北緯	氣壓	風向	風力	天氣		
八丈島 Hatidōzima	58.9	26.3	WSW	4	10	S	c	-	SHIP.	E Long.	N Lat.	Air Pressure 700+	Wind ③ Dir.	Force	Weath.		
父島 Titizima	58.7	26.7	ENE	2	8	SK	c	-	Amakusa m.	135	38	56.1	S	2	r		
筑波山 Takubasan	58.5	20.4	SSE	3	10	S	f	-	Tetu Keihuku m.	129	35	56.4	S	1	c		
高山 Takayama	58.8	21.9	-	0	10	N	c	39	Tainan m.	131	31	60.5	W	1	b		
飯田 Iida	58.2	22.2	-	0	10	N	r	12	Hamburg m.	142	36	60.3	WSW	3	r		
松本 Matsumoto	58.4	21.3	-	0	10	N	r	4	6th Daibosi m.	143	47	59.7	SSE	1	bc		
長野 Nagano	59.1	23.2	-	0	10	N	r	33	Koma m.	130	35	58.2	SW	2	c		
甲府 Kōfu	57.9	24.2	E	2	10	N	c	-	Singo m.	140	43	60.5	ENE	2	bc		
前橋 Maebasi	58.0	21.9	-	0	10	N	c	1	Kinkai Keizan m.	120	38	52.3	NNE	1	c		
足尾 Asio	58.2	22.7	-	0	10	S	c	-	Koreya m.	147	41	60.0	NE	3	c		
宇都宮 Utsunomiya	59.4	20.3	NNE	3	10	N	r	19	Amakusa m.	135	38	56.1	S	2	r		
福島 Fukuoka	57.6	26.0	-	0	10	SK	c	4	Hatakaze kan	154	52	55.0	S	5	f		
彦根 Hikone	59.1	19.1	WSW	4	10	S	f	1	観測所	時刻	氣壓	風向	風力	天氣			
伊吹山 Ibukisan	57.3	26.2	-	0	10	SK	c	-	STATIONS	Time	Air Pressure 700+	Wind ③ Dir.	Force	Temp.	Weath.		
金澤 Kanazawa	57.1	25.3	E	2	10	N	c	5	Hongkong	11	52.7	S	4	28	overcast		
輪島 Wazima	57.0	24.4	SSW	3	10	N	c	53	Manila	7	56.0	S	0	25	overcast		
伏木 Husiki	57.7	25.6	-	1	10	N	r	55	Appari	7	56.0	S	4	24	fair		
高田 Takata	57.6	24.6	-	1	10	N	r	11	Legaspi	7	55.4	SW	2	26	fair		
新潟 Niigata	57.2	23.9	E	2	10	N	r	59	Iloilo	7	56.3	SSW	4	24	overcast		
相川 Aikawa	57.4	23.9	-	1	10	N	r	45	Surigao	7	56.0	WSW	2	26	overcast		
									Yap	7	54.2	WSW	2	-	overcast		
									Guam	7	54.2	S	1	-	fair		
									Baso	7	54.2	S	1	-	fair		

天氣 Weather 快晴 Clear 晴 Fair 曇 Cloudy 雨 Rain 雪 Snow 霧 Fog 雷雨 Thunderstorm 濃霧 Thick haze
記號 Notation b bc c r s f t h

七月 拾九日 午後六時 各地 觀測表
OBSERVATIONS at 6 p.m. (135° M.S.T.) July 19 1930

測候所 STATIONS	氣壓 Air Press. mm. 700+	氣溫 Temp. °C	風向		雲量	雲形	天氣	雨量 Precip. mm. (2)	測候所 STATIONS	氣壓 Air Press. mm. 700+	氣溫 Temp. °C	風向		雲量	雲形	天氣	雨量 Precip. mm. (2)				
			Dir.	Vel.								Dir.	Vel.								
パラオ Palau	55.9	24.0	-	1	10	KN	t	3	仁川 Zinsen	51.7	22.4	SSW	4	10	S	c	-				
恒春 Kōsūn	54.3	28.9	SSW	2	10	SK	c	-	江陵 Kōryō	52.3	20.4	-	1	10	N	r	23				
澎湖 Hōko	53.0	30.0	S	6	8	CS	c	-	元山 Gensan	53.4	17.1	ENE	4	10	N	r	7				
臺北 Taihoku	54.1	24.5	-	1	10	N	t	64	威海衛 Waihaiwei	55.0	16.7	NNW	10	10	N	r	7				
石垣 Isigakizima	55.0	29.5	S	6	4	C	bc	-	雄基 Yūki	58.9	15.5	NE	7	10	N	r	33				
那覇 Naha	56.1	28.0	S	6	1	S	b	-	中江津 Tyūkotin	49.7	27.0	ENE	4	3	SK	bc	-				
名瀨 Naze	55.9	30.4	SSE	2	4	C	bc	-	龍岩浦 Ryūganpo	51.0	25.8	S	3	10	SK	c	-				
鹿兒島 Kagosima	55.2	28.8	SW	2	10	SK	c	4	大連 Dairen	50.4	27.1	NW	3	10	CK	c	-				
宮崎 Miyazaki	54.9	29.2	E	2	10	KN	c	-	營口 Yinkow	50.6	29.5	N	5	0	CK	b	-				
熊本 Kumamoto	54.7	29.4	WSW	2	10	SK	c	-	奉天 Mukden	50.0	29.7	N	4	0	K	b	-				
足摺 Asizuri	55.8	26.7	SW	5	10	SC	c	1	長春 Changchun	54.9	24.3	ENE	6	10	KC	c	-				
高知 Kōchi	56.4	27.9	-	1	10	N	c	-	天津 Tientsin	51.5	32.4	-	1	6	SK	bc	-				
室戸 Muroto	56.3	26.7	W	3	10	SK	c	-	青島 Tsingtau	51.2	25.1	NW	3	10	N	c	1				
和歌山 Wakayama	56.0	28.6	S	3	10	SC	c	1	上海 Shanghai	51.1	29.2	NE	2	4	KN	bc	-				
潮郡 Siomisaki	56.7	28.0	WSW	3	10	CS	c	2	ラサツ Rasazima	57.1	-	S	4	1	SK	b	-				
大分 Oita	54.6	29.1	-	0	10	N	t	-	大東島 Ooagarizima	57.1	-	S	4	1	SK	b	-				
松山 Matuyama	54.6	30.8	NW	2	10	C	c	-	地名	氣壓	風向	風力	雲量	雲形	天氣	雨量	天氣				
多度津 Tadotsu	54.5	29.3	NNE	3	10	SC	c	-	STATIONS	Air Pressure 700+	Dir.	Force	Temp.	Precip.	Weath.						
廣島 Hiroshima	54.9	29.3	SW	3	9	SK	c	-	漢口 Hankow	51.1	E	1	29	-	bc	52.2	N	1	34	-	c
岡山 Okayama	54.8	30.2	ESE	3	10	CK	c	-	芝罘 Chefoo	49.3	W	2	23	-	c	50.3	NW	2	24	-	c
大阪 Osaka	55.8	30.2	W	3	10	CS															

天氣圖
WEATHER CHART.
THE CENTRAL METEOROLOGICAL OBSERVATORY OF JAPAN. TOKYO



等壓線 Isobaric line ○ 快晴 Clear ⊙ 雪 Snow ⊙ 軟風 Light Wind 2-4 烈風 Strong Gale 颶風 Hurricane
 等溫線 Isothermal line ⊕ 晴 Fair ⊙ 霧 Fog ⊙ 和風 Moderate Wind 4-6 疾風 Strong Wind 6-10 強風 Gale 10-15
 不連續線 Line of discontinuity ● 雲 Cloudy ⊙ 雷雨 Thunderstorm ⊙ 濃煙霧 Thick haze


波ノ模様 Sea-Disturbance; 無記號海面平滑 No symbol means dead calm; 海面穏か Smooth; 浪少シアリ Slight; 浪可ナリ Moderate; 浪稍高 Rough; 浪甚高 Very high; 怒濤 Phenomenal; 方向ハウネリ又ハ浪ノ方向 Direction shows in which swell or roller comes.

明治廿七年三月七日第三種郵便物認可
昭和五年七月三日發行

發行人 發行所
東京市神田區竹下町東番地 中央氣象臺

東京市神田區西小川町一丁目四番地 電話九段一三八四番
印刷販賣者清華堂 山田忠義 定價郵稅共壹拾金五錢

天氣圖
WEATHER CHART.
THE CENTRAL METEOROLOGICAL OBSERVATORY OF JAPAN. TOKYO



天氣豫報		WEATHER FORECASTS	
第一區 北乃至東風 天氣雲	全 晴	I N-E	changeable
第二區 全 晴	全 晴	II N-E	fair
第三區 全 晴	全 晴	III N-E	fair
第四區 全 晴	全 晴	IV N-E	fair
第五區 全 雲少雨	全 雲少雨	V N-E	cloudy with some rain
第六區 南乃至東風 雲	全 雲	VI S-E	cloudy
第七區 北乃至東風 全 晴	全 晴	VII N-E	cloudy
第八區 南乃至西風 晴	全 晴	VIII S-W	fair
第九區 全 晴	全 晴	IX S-W	fair

天氣概況
梅雨型、天氣が蒸暑、三重西縣の東へ行ハレ濃尾平野、關東平野等ニ小雨アリ、日本西部ニ一帯ニ晴レテ、朝晩ニ曇リ、暑ク、高氣壓ハ關東の北海道東岸迄及ビ、海上ノ復ヒ、氣度ハ七五八程、氣度ハ日本西部ニハ所々半平ヨリ西ノ所モアリ、東部、北部ハ總テ低シ、中ニハ四度ニモ及リ、所々アリ、尤モ樺太ニ七四八程、位、低氣壓ガアリ、其ガ爲ニ北海道方面ハ温度ガ昇リ、梅雨ニ少シ、弱クモシ、颶風ハ、北シ、ニ近ヨリ、屋ノ、第ニ山頂、天氣ハ長ク、サレ、中腹ハ、西霧ガアリ、

東京豫報 TOKYO.
今晚、北東風、曇少雨、明日、北風、後、南風、曇、夜、晴。

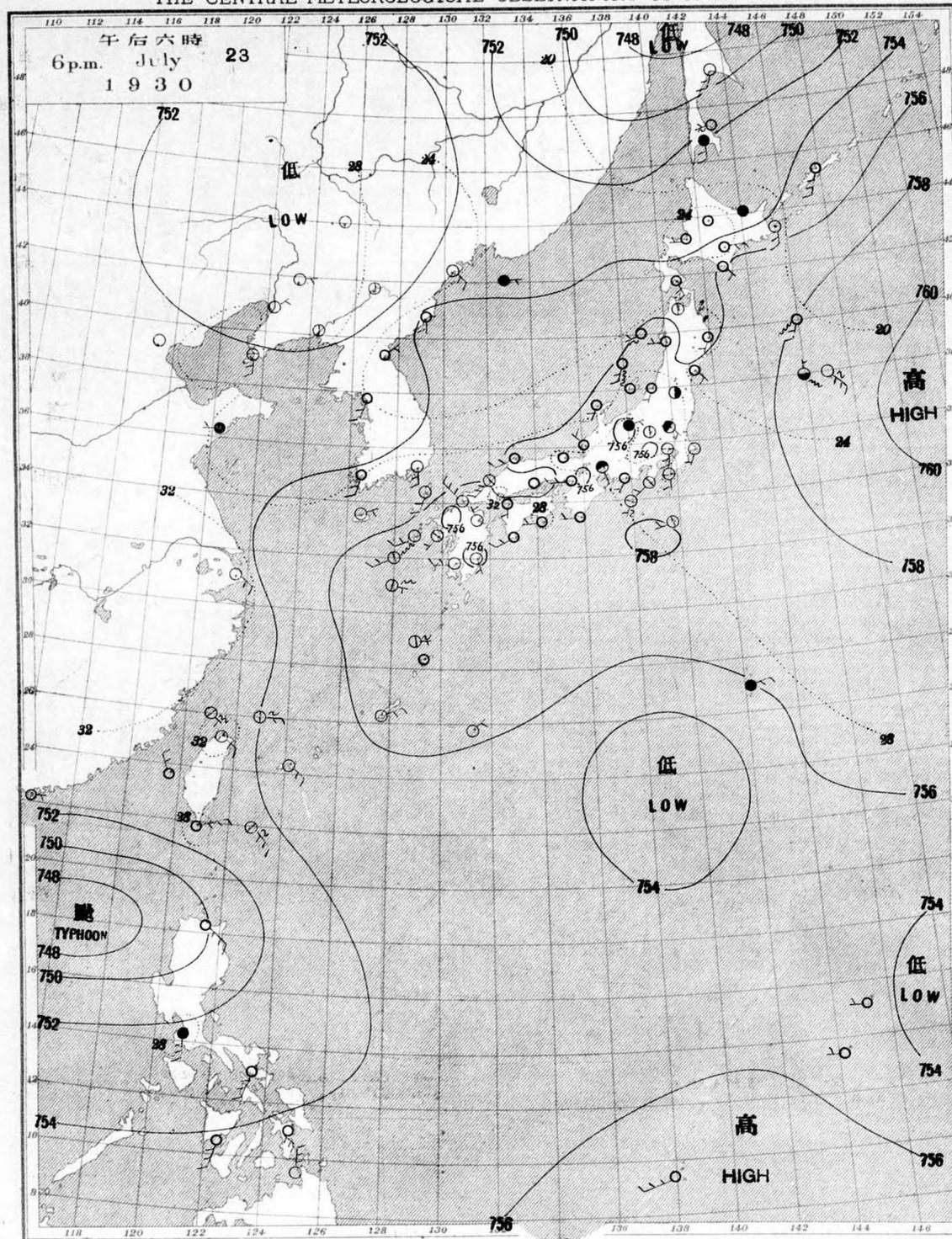
七月廿壹日午前六時各地觀測表
OBSERVATIONS at 6a.m. (135° M.S.T.) July 21 1930

七月貳拾日午后六時各地觀測表
OBSERVATIONS at 6p.m. (135° M.S.T.) July 20 1930

測候所		氣壓	氣溫	風向	風速	雲量	雲形	天氣	雨量	測候所		氣壓	氣溫	風向	風速	雲量	雲形	天氣	雨量
STATIONS		Air Press. 700+	Air Temp. °C	Wind Direc.	Vel. m/s	Amt.	Form	Weather	Precip. mm. (1)	STATIONS		Air Press. 700+	Air Temp. °C	Wind Direc.	Vel. m/s	Amt.	Form	Weather	Precip. mm. (1)
パラオ Palau	55.6	26.1	WSW	4	4	K	bc	28	-	山形 Yamagata	58.3	21.1	-	0	10	S	c	2	-
恒春 Kōsuyun	57.5	24.1	-	0	0	K	b	-	-	秋田 Akita	58.0	22.8	ESE	2	10	SK	e	-	-
臺南 Taiñan	57.5	24.7	NNW	2	1	K	b	-	-	水戸 Mito	58.5	20.0	-	1	10	SC	c	6	-
澎湖 Hōko	57.3	26.7	S	2	0	K	b	-	-	小名濱 Onahama	59.1	20.0	NNE	2	10	S	c	5	-
臺北 Taihoku	57.9	25.5	NE	2	0	K	b	-	-	石巻 Isinomaki	59.3	20.0	-	0	10	SK	c	4	-
石垣 Isigakizima	57.9	25.5	NE	2	0	K	b	-	-	水澤 Midusawa	59.4	18.8	SSW	2	10	S	c	-	-
那覇 Naha	58.6	25.3	NNE	3	0	SK	b	-	-	盛岡 Morioka	59.0	19.1	S	2	10	S	c	-	-
名瀨 Naze	58.6	26.2	-	1	8	K	c	-	-	宮古 Miyako	59.7	17.8	-	0	10	S	c	-	-
鹿兒島 Kagosima	59.2	23.7	NNW	2	0	-	b	3	-	青森 Aomori	59.1	18.6	-	0	10	SK	c	-	-
宮崎 Miyazaki	58.3	24.7	-	1	4	C	bc	-	-	青森 Aomori	59.7	17.5	E	2	10	S	c	-	-
熊本 Kumamoto	59.3	23.4	-	1	8	KC	b	-	-	函館 Suttu	59.4	17.3	SSE	8	7	S	bc	-	-
足摺 Asizuri	58.0	26.1	-	0	1	C	b	-	-	札幌 Sapporo	59.7	16.6	ESE	2	1	S	b	-	-
高知 Kōchi	58.1	24.7	-	1	0	K	b	-	-	羽根 Haboro	59.8	16.7	SSE	2	7	C	bc	-	-
室戸 Muroto	57.7	26.8	ENE	3	3	KC	bc	-	-	旭川 Asahigawa	59.6	16.4	-	0	10	S	c	-	-
徳島 Tokushima	58.3	26.3	-	1	10	SK	c	-	-	浦河 Urakawa	60.7	14.5	-	0	10	S	c	-	-
和歌山 Wakayama	57.8	25.8	NE	2	4	CS	bc	-	-	大分 Ōita	60.7	13.4	-	1	10	N	r	-	-
潮岬 Siomisaki	57.3	25.6	N	2	2	C	b	12	-	帯広 Obihiro	60.7	13.4	-	1	10	N	r	-	-
大分 Ōita	59.0	24.2	E	3	3	SK	bc	-	-	網走 Abasiri	59.7	14.9	-	0	2	SK	b	-	-
松山 Matuyama	58.6	24.7	E	3	3	SK	bc	-	-	剣路 Kusiro	60.5	12.0	-	1	10	S	f	-	-
多度津 Tadotsu	58.2	26.8	WSW	2	2	G	b	-	-	釜石 Nemuro	60.2	10.8	SW	2	10	S	f	-	-
廣島 Hiroshima	58.6	24.9	-	0	10	S	c	-	-	釧路 Kuroishi	59.7	12.8	-	1	10	SK	c	-	-
岡山 Okayama	58.1	26.4	-	1	6	K	bc	-	-	大泊 Ootomari	59.0	14.2	-	1	2	CS	b	-	-
神戸 Kobe	58.1	26.0	-	0	10	N	c	-	-	横香 Sikka	58.2	11.5	-	1	10	S	f	-	-
大阪 Ōsaka	58.2	25.3	-	1	4	SK	bc	-	-	釜山 Husan	57.6	23.4	-	1	3	S	f	8	-
京都 Kyoto	58.4	23.0	-	0	2	SK	b	4	-	濟州島 Saisyūtō	57.4	25.9	SSE	3	0	SK	b	-	-
八木 Yagi	58.1	24.1	-	0	2	CK	b	-	-	水浦 Moppo	57.2	25.7	S	3	3	SK	bc	6	-
富江 Tomie	58.8	26.1	SW	2	9	S	c	-	-	仁川 Zinsen	56.8	23.2	NNE	2	4	SC	bc	-	-
長崎 Nagasaki	59.4	25.0	-	0	10	S	c	3	-	江陵 Kōryō	58.0	18.6	-	0	10	N	r	-	-
佐賀 Saga	59.0	25.2	-	1	10	SK	c	3	-	元山 Gensan	57.3	19.6	-	0	10	SK	c	-	-
福岡 Fukuoka	58.7	24.8	-	1	10	SK	c	3	-	咸興 Hyeonkyung	57.8	16.4	-	0	10	SK	c	-	-
熊本 Kumamoto	58.2	26.5	-	1	10	N	c	2	-	雄基 Yūki	57.4	17.2	N	3	10	SC	c	15	-
下関 Simonoseki	58.7	25.0	-	1	10	SK	c	2	-	中江津 Tyūkōtin	55.0	22.2	-	1	10	N	r	1	-
濱田 Hamada	58.4	26.6	SW	3	10	N	c	-	-	龍岩浦 Ryūganpo	56.8	22.5	S	2	10	N	c	1	-
境 Sakai	58.0	26.2	SW	2	7	SK	bc	-	-	大連 Dairen	55.9	22.2	S	4	10	N	r	-	-
宮津 Miyadu	57.9	23.1	-	1	3	CK	bc	-	-	營口 Yinkow	55.7	24.3	-	1	10	SC	e	-	-
津 Tu	57.5	25.7	W	5	2	C	b	6	-	奉天 Mukden	55.2	23.0	S	2	10	S	c	1	-
岐阜 Gifu	57.4	24.2	-	0	7	CK	bc	10	-	長春 Changchun	55.3	23.1	-	1	9	CK	e	-	-
名古屋 Nagoya	57.4	24.1	NNW	4	8	SC	c	-	-	天津 Tientsin	54.9	25.6	-	0	8	CK	e	-	-
瀬田 Hamamatu	57.3	24.9	E	2	10	SK	c	-	-	青島 Tsingtau	55.4	23.2	SE	4	10	S	f	3	-
長津島 Nagaturo	57.5	23.3	ENE	10	9	SK	c	-	-	上海 Shanghai	55.7	27.4	SSE	2	1	CS	b	-	-
津島 Numadu	57.8	23.4	SE	2	10	SK	c	16	-	ラサライ Rasazima	57.3	24.9	-	2	10	SK	c	-	-
横濱 Yokohama	58.3	22.0	NNE	2	10	SC	c	-	-	大東島 Ōoagarizima	57.6	-	N	3	3	C	bc	-	-
東京 Tokyo	58.4	21.6	N	3	10	N	c	-	-	サイパン Saipan	56.7	25.3	S	3	9	SK	c	5	-
東谷 Kumagaya	58.6	21.5	SSE	3	10	N	c	-	-	ポナペ Ponape	56.9	27.3	NNW	3	4	CS	bc	3	-
布良 Mera	58.0	22.7	-	1	10	N	c	1	-	船名 SHIP. 東経 E Long. 北緯 N Lat. 氣壓 Air Pressure 700+ 風向 Wind Direc. 風速 Wind Force 天気 Weather.									
美子 Tyōsi	57.9	22.3	NNE	6	10	S	c	1	-	Dairen m.	143	46	59.5	ENE	1	bc	-	-	
八丈島 Hatidyōzima	57.3	26.1	-	1	10	S	c	1	-	Zyōgū m.	142	39	58.7	NNE	1	c	-	-	
父島 Titizima	57.2	27.6	-	1	4	K	bc	-	-	Mituki m.	142	47	57.2	S	2	bc	-	-	
筑波山 Tukubasan	58.9	19.0	NNE	3	10	S	f	5	-	Amakusa m.	133	42	56.4	E	3	f	-	-	
高山 Takayama	59.9	19.1	-	1	10	S	f	3	-	Ayaha m.	133	33	56.9	NW	2	bc	-	-	
飯田 Iida	57.9	22.2	-	0	10	S	f	7	-	Paris m.	142	36	57.7	NE	3	c	-	-	
松本 Matumoto	58.8	20.9	-	0	10	SK	c	1	-	Nisiyama m.	137	39	57.4	ENE	3	c	-	-	
長野 Nagano	58.2	21.7	-	1	10	N	c	5	-	6th Daibosi m.	143	47	58.7	SW	1	bc	-	-	
甲府 Kōfu	57.9	24.2	-	0	10	SK	c	-	-	12th Sapporo m.	142	40	57.4	E	2	e	-	-	
前橋 Maebasi	58.4	22.0	-	1	10	N	c	1	-	Muroran m.	133	32	57.9	NW	2	bc	-	-	
足尾 Asio	58.5	21.0	-	0	10	SC	f	39	-	Melborne m.	139	42	61.2	NE	4	bc	-	-	
宇都宮 Utsunomiya	58.4	21.1	-	0	10	N	c	15	-	測候所 STATIONS 時刻 Time 氣壓 Air Pressure 700+ 風向 Wind Direc. 風速 Wind Force 天気 Weather.									
福島 Fukushima	59.2	19.9	NNE	2	10	N	c	5	-	Hongkong	11	56.0	-	0	26	overcast	-	-	
彦根 Hikone	58.1	22.1	-	0	3	CK	bc	3	-	Manila	7	47.3	-	0	24	fair	-	-	
伊吹山 Ibukisan	58.7	17.3	NNW	9	10	CK	c	30	-	Appari	7	56.9	W	2	25	overcast	-	-	
金井 Hukui	58.5	22.5	-	1	10	SK	c	13	-	Legaspi	7	54.8	-	0	25	overcast	-	-	
福井 Hukui	58.2	22.1	E	2	9	CK	c	-	-	Hoiho	7	56.0	-	0	24	overcast	-	-	
金澤 Kanazawa	58.2	22.1	E	2	9	CK	c	-	-	Surigao	7	55.1	WSW	4	26	overcast	-	-	
輪島 Wajima	58.3	22.8	-	1	4	CK	bc	5	-	Yap	7	55.4	SSW	4	26	overcast	-	-	
高木 Husiki	58.8	22.9	-	1	10	SK	c	16	-	Guam	7	55.4	SW	2	27	fair	-	-	
伏木 Takata	58.5	22.8	-	0	10	SK	c	13	-	Baso	7	56.6	N	2	27	overcast	-	-	
新瀉 Niigata	58.0	24.5	-	1	10	N	c	55	-	天氣 Weather 快晴 Clear 晴 Fair 曇 Cloudy 雨 Rain 雪 Snow 霧 Fog 雷雨 Thunderstorm 濃霧 Thick haze									
相川 Aikawa	58.2	24.2	-	0	10	SK	c	18	-	記號 Notation b bc c r s									

測候所		氣壓	氣溫	風向	風速	雲量	雲形	天氣	雨量	測候所		氣壓	氣溫	風向	風速	雲量	雲形	天氣	雨量
STATIONS		Air Press. 700+	Air Temp. °C	Wind Direc.	Vel. m/s	Amt.	Form	Weather	Precip. mm. (2)	STATIONS		Air Press. 700+	Air Temp. °C	Wind Direc.	Vel. m/s	Amt.	Form	Weather	Precip. mm. (2)
パラオ Palau	55.1	25.1	W	4	10	SK	c	8	-	仁川 Zinsen	56.2	29.7	NNW	2	0	K	b	-	-
恒春 Kōsuyun	56.6	31.4	S	2	3	SK	bc	-	-	江陵 Kōryō	57.8	20.2	-	1	10	SK	c	-	-
澎湖 Hōko	56.2	30.2	S	5	2	CS	b	-	-	元山 Gensan	57.0	22.4	-	1	10	SK	c	-	-
臺北 Taihoku	57.0	27.3	-	1	9	SK	c	6	-	咸興 Hyeonkyung	57.9	17.2	S	2	10	SK	c	-	-
石垣 Isigakizima	57.5	30.6	SE	3	1	K	b	-	-	雄基 Yūki	59.1	16.0	-	1	10	N	r	7	-
那覇 Naha	58.4	28.8	N	2	7	SK													

天氣圖
WEATHER CHART.
THE CENTRAL METEOROLOGICAL OBSERVATORY OF JAPAN. TOKYO



午後六時
6 p.m. July 23
1930

等壓線 Isobaric line
等溫線 Isothermal line
不連續線 Line of discontinuity

快晴 Clear
晴 Fair
曇 Cloudy
雨 Rain
雪 Snow
霧 Fog
雷雨 Thunderstorm
濃煙霧 Thick haze

軟風 Light Wind 2-4 m.p.s.
和風 Moderate Wind 4-6 m.p.s.
疾風 Strong Wind 6-10 m.p.s.
強風 Gale 10-15 m.p.s.

烈風 Strong Gale 15-20 m.p.s.
颶風 Hurricane 20-25 m.p.s.
暴風 Gale 25-29 m.p.s.
暴風 Hurricane 30-40 m.p.s.

波/ 標 Sea Disturbance: 無記號 No symbol means dead calm; 海面穏静 Smooth; 浪少アリ Slight swell; 浪可アリ Moderate swell; 浪期高 Rough; 浪甚高 Very high; 暴瀾 Phenomenal. 方向ハウネリ又ハ浪ノ来ノ方向 Direction shows in which swell or roller comes.


明治廿七年三月七日第三種郵便物認可
昭和五年七月廿四日發行

發行人 發行所
東京市神田區竹下町或番地

中央氣象臺

東京市神田區西小川町一丁目四番地 電話九段一八四四番
印刷販賣者清華堂 山田忠義(定價郵稅共壹拾金五錢)

天氣圖
WEATHER CHART.
THE CENTRAL METEOROLOGICAL OBSERVATORY OF JAPAN. TOKYO



午前六時
6 a.m. July 23
1930

天氣豫報		WEATHER FORECASTS	
第一區 南亞東風 晴	全	I S-E fair	
第二區 南亞西風 晴馬驟雨	全	II S-W fair, showery	
第三區 全	全	III S-W fair, showery	
第四區 全	全	IV S-E fair, showery	
第五區 全	全	V S-W fair, showery	
第六區 全	全	VI S-W fair, showery	
第七區 全	天氣良ケル	VII S-W improving	
第八區 全	全	VIII S-W improving	
第九區 全	全	IX S-W improving	

天氣概況

東京豫報 TOKYO.

高氣壓ハ太平洋ニあり梅雨式ノ天候ニシテ上リカケテ暑クナル。今更ニ東北北海道ハマダニシテ所々晴レ間々モ初ノマツル馬驟雨ノアルハ關東東北北海道所々テ栃木縣方面ハ雷雨カハジマツテ居リマス。低氣壓ハホノフカ海北部カムカフカノ西岸附近ニアルシテ西ノ進ム模様ニス。黄河ノ低氣壓ハ消ヘアツタリ朝鮮ノ咸鏡南道ニ僅ニ七五ニ低ノ小低氣壓アリシテ居リマス。温度ハ大体平年並ニ少シ高イニ低イニアリマス。富士山ハ今朝快晴ニシテ風ハ三米、温度ハ七ニ度ニス。

今晚ハ南寄リ風 晴レリ曇リテ驟雨氣味アリ。明日ハ南寄リ風 天氣良ケレトモ尙幾分雨氣味アリ。

七月廿二日午前六時各地觀測表
OBSERVATIONS at 6 a.m. (135° M.S.T.) July 22 1930

七月廿一日午後六時各地觀測表
OBSERVATIONS at 6 p.m. (135° M.S.T.) July 21 1930

STATIONS										STATIONS									
STATIONS	Air Press. 700+	Air Temp. °C	Wind Direc.	Wind Vel. m/s	Clouds Amt.	Form	Weather	Precip. mm. (1)	STATIONS	Air Press. 700+	Air Temp. °C	Wind Direc.	Wind Vel. m/s	Clouds Amt.	Form	Weather	Precip. mm. (1)		
パラオ Palau	56.4	26.7	SW	3	3	KC	bc	-	山形 Yamagata	57.5	20.4	-	0	10	S	c	-		
恒春 Kōsūn	55.4	24.0	-	0	7	CS	bc	-	秋田 Akita	56.6	21.0	SE	2	10	SK	c	-		
臺南 Tainan	55.7	25.1	-	1	9	SK	c	4	水戸 Mito	58.4	21.0	-	0	10	S	c	1		
澎湖 Hōko	55.7	26.3	-	0	2	SK	b	-	小名濱 Onahama	58.7	20.7	-	0	10	S	c	-		
臺北 Taihoku	56.4	23.2	-	0	0	-	b	-	石巻 Isinomaki	58.4	19.3	-	0	10	SK	c	-		
石垣 Isigakizima	56.0	25.8	NE	2	4	SK	bc	-	水澤 Midusawa	58.3	18.5	-	1	10	S	c	-		
那覇 Naha	56.9	25.3	N	4	8	CS	bc	-	盛岡 Morioka	58.4	17.9	SSE	2	10	S	c	-		
名瀬 Naze	56.9	25.0	N	1	4	K	bc	-	宮古 Miyako	57.6	15.8	-	1	7	SK	bc	-		
鹿兒島 Kagosima	57.3	23.0	NW	2	0	-	b	-	青森 Aomori	56.9	19.0	-	0	10	S	c	-		
宮崎 Miyazaki	57.1	25.0	-	1	2	KN	b	-	函館 Hakodate	59.3	18.5	E	2	10	S	c	-		
熊本 Kumamoto	57.5	23.8	-	0	4	K	f	-	壽都 Suttu	56.6	17.2	SSE	9	9	S	c	-		
足摺 Asizuri	57.0	25.7	-	0	1	SC	b	-	札幌 Sapporo	56.5	18.0	SE	5	4	KC	bc	-		
高知 Kōchi	57.2	24.0	-	0	2	C	b	-	羽後 Haboro	56.3	17.2	S	2	10	KC	c	-		
室戸 Muroto	57.3	25.5	NE	2	4	SK	bc	-	旭川 Asahigawa	57.3	16.2	WNW	3	10	KC	c	-		
徳島 Tokushima	57.3	25.9	-	1	7	SK	bc	-	浦河 Urukawa	59.1	17.1	ENE	3	10	S	c	-		
和歌山 Wakayama	57.0	26.7	-	1	10	SK	c	-	帯広 Obihiro	59.3	13.6	-	1	10	N	r	-		
潮岬 Siomisaki	57.0	25.2	NE	2	10	C	e	-	網走 Abasiri	56.6	17.4	SW	2	3	KC	bc	-		
大分 Ōita	57.3	25.1	-	0	4	K	bc	-	釧路 Kusiro	59.6	14.4	SSW	3	10	S	c	-		
松山 Matuyama	56.9	25.2	SE	2	4	SK	bc	-	根室 Nemuro	59.4	12.6	SSW	4	10	S	c	-		
多度津 Tadotu	56.3	26.9	-	1	3	SK	bc	-	紗那 Syana	58.3	16.3	S	2	6	C	bc	-		
廣島 Hiroshima	57.2	25.0	-	1	3	SK	bc	-	大泊 Ootomari	55.1	17.8	SSE	4	6	CS	bc	-		
岡山 Okayama	56.8	25.7	-	1	10	S	c	1	敬香 Sikka	52.1	17.4	S	3	10	S	c	1		
神戸 Kōbe	57.2	24.6	-	1	10	SK	c	16	釜山 Husan	55.6	25.8	W	2	10	S	c	-		
大阪 Ōsaka	57.1	25.6	NE	2	8	SK	c	6	濟州島 Saisyūtō	56.3	24.3	-	1	1	S	b	-		
京都 Kyōto	57.2	24.3	-	1	7	SK	bc	16	木浦 Moppo	56.1	25.0	-	1	2	S	b	-		
八木 Yagi	57.3	24.5	-	1	10	SK	c	-	仁川 Zinsen	55.7	23.0	S	2	10	S	c	-		
富江 Tomie	57.4	26.2	-	1	10	SK	c	-	江陵 Kōryō	55.3	19.7	-	0	10	S	f	-		
長崎 Nagasaki	57.3	24.4	-	0	1	K	b	-	元山 Gensan	54.7	19.7	-	0	10	S	f	-		
佐賀 Saga	57.3	24.9	-	1	8	C	c	-	咸津 Zōsin	54.8	17.7	-	0	10	S	f	-		
福岡 Fukuoka	57.2	24.6	-	0	4	K	bc	-	雄基 Yūki	55.7	16.7	-	0	10	S	f	-		
藤原 Ituhara	56.3	26.2	-	0	10	N	r	-	中江津 Tyūkōtin	52.5	22.5	-	1	10	SK	c	-		
下関 Simonoseki	57.2	25.5	-	0	8	SK	c	-	龍岩浦 Ryūganpo	54.3	22.3	-	1	10	SC	c	-		
濱田 Hamada	56.7	24.5	-	1	0	SK	b	-	大連 Dairen	53.6	22.6	-	1	10	S	f	5		
境 Sakai	55.8	25.1	-	0	8	KC	e	5	營口 Yinkow	53.0	23.8	-	0	10	N	c	6		
宮津 Miyadu	56.4	25.0	-	0	9	SK	c	6	奉天 Mukden	53.2	23.4	-	1	10	S	c	9		
津 Tsu	57.3	24.7	-	1	10	N	r	19	長春 Changchun	52.3	23.0	W	3	10	S	c	20		
岐阜 Gifu	57.2	23.8	-	1	10	N	r	19	天津 Tientsin	52.7	22.8	-	1	10	N	r	26		
名古屋 Nagoya	57.4	24.0	-	1	10	N	r	10	青島 Tsingtau	53.8	23.9	SSE	4	10	S	f	-		
松山 Hamamatu	57.7	24.3	-	1	10	SK	c	1	上海 Shanghai	55.6	27.3	-	0	0	-	b	-		
長津島 Nagaturo	57.6	24.2	NE	5	10	SK	c	-	大東島 Ōogazirizima	56.3	-	NE	3	1	C	b	0-10		
沼津 Numadu	57.8	24.0	E	3	10	SK	c	-	サイパン Saipan	55.6	25.6	W	4	10	CS	c	-		
横濱 Yokohama	56.3	22.9	E	3	10	S	c	-	ポナペ Ponape	56.4	26.3	-	1	4	K	bc	19		
東京 Tōkyō	56.2	22.9	E	2	10	SK	c	-	船名	東經	北緯	氣壓	風向	風力	天氣				
豊谷 Kōmagaya	58.5	21.5	E	0	10	N	r	-	SHIP.	E Long.	N Lat.	Air Pressure 700+	Wind (3) Direc.	Force	Weath.				
布良 Mera	57.8	23.4	-	0	10	N	r	-	Syōzin m.	128	31	54.9	NW	2	bc				
鈍子 Tyōsi	57.8	23.5	E	3	10	KC	c	-	Urup m.	153	48	58.4	WSW	2	f				
八丈島 Hatidyōzima	57.2	25.5	-	1	8	KC	c	-	Rakuyō m.	122	27	56.7	S	2	bc				
父島 Titizima	56.5	26.3	-	0	10	N	r	14	Colombia m.	166	48	54.1	SSW	6	r				
筑波山 Tukubasan	59.4	17.9	S	2	10	S	f	-	6th Daibosi m.	143	47	55.4	S	3	c				
高山 Takayama	57.5	22.4	-	0	10	SK	c	-	Siragi m.	130	34	54.6	SW	1	bc				
飯田 Iida	57.6	22.9	-	0	10	SK	c	11	Sorati m.	138	34	51.3	ESE	4	c				
松本 Matsumoto	57.4	21.3	-	0	6	SK	bc	-	Melborne m.	142	38	61.0	-	0	c				
長野 Nagano	56.8	22.2	-	1	10	SK	c	-	NYK. Kasuga m.	142	26	56.7	SSE	1	bc				
甲府 Kōfu	57.7	23.9	-	1	10	SK	c	-	Manayū kan	122	22	56.0	NE	5	bc				
前橋 Maebasi	58.3	21.2	-	0	10	N	r	3	Hatakaze kan	143	46	57.4	SW	1	c				
足尾 Asio	58.0	19.6	-	0	10	N	r	4	観測所	時刻	氣壓	風向	風力	気温	天氣				
宇都宮 Utunomiya	58.5	21.1	-	0	10	N	r	1	STATIONS	Time	Air Pressure 700+	Wind (3) Direc.	Force	Air Temp.	Weather.				
福島 Fukushima	58.3	19.6	-	0	10	N	c	-	Hongkong	11	55.4	-	0	26	fog				
彦根 Hikone	56.8	24.3	-	1	9	SK	c	6	Manila	7	52.7	NE	1	24	rain				
伊吹山 Ibukisan	58.7	17.7	-	0	10	SK	c	-	Appari	7	52.1	N	4	27	rain				
福井 Fukui	56.8	24.9	-	1	10	SK	c	-	Legaspi	7	51.8	W	2	25	overcast				
金澤 Kanazawa	56.5	25.1	SW	2	10	N	c	-	Hilo	7	53.3	SW	4	27	overcast				
輪島 Wazima	56.4	25.0	-	1	10	S	c	-	Surigao	7	53.3	S	1	26	overcast				
伏木 Husiki	57.0	25.0	-	0	10	SK	c	1	Yap	7	56.3	SW	2	-	fair				
高田 Takata	56.8	23.5	-	0	10	N	c	7	Guam	7	55.1	W	4	-	overcast				
新潟 Niigata	56.4	23.6	S	3	10	N	c	9	Busa	7	53.3	NNE	4	28	overcast				
相川 Aikawa	56.1	23.8	ESE	4	10	SK	c	11											

STATIONS										STATIONS											
STATIONS	Air Press. 700+	Air Temp. °C	Wind Direc.	Wind Vel. m/s	Clouds Amt.	Form	Weather	Precip. mm. (2)	STATIONS	Air Press. 700+	Air Temp. °C	Wind Direc.	Wind Vel. m/s	Clouds Amt.	Form	Weather	Precip. mm. (2)				
パラオ Palau	55.4	27.6	WSW	5	9	K	c	-	仁川 Zinsen	55.2	28.3	WSW	4	1	K	b	-				
恒春 Kōsūn	56.1	30.8	NNE	3	4	SK	bc	-	江陵 Kōryō	54.9	24.1	-	0	10	SK	c	-				
澎湖 Hōko	56.5	31.1	WNW	3	0	SK	b	-	元山 Gensan	55.5	20.8	E	2	10	S	c	-				
臺北 Taihoku	56.3	31.4	E	4	0	K	b	-	咸津 Zōsin	56.1	18.8	S	3	10	S	c	-				
石垣 Isigakizima	56.4	31.2	NE	3	2	K	b	-	雄基 Yūki	55.8	17.5	S	2	10	N	r	-				
那覇 Naha	56.9	28.6	ENE	6	4	SK	bc	-	中江津 Tyūkōtin	51.8	28.2	SW	3	9	SK	c	-				
名瀬 Naze	57.1	30.7	NNE	4	2	SK	b	-	龍岩浦 Ryūganpo	55.0	25.5	SSW	3	9	KC	c	-				
鹿児島 Kagosima	57.0	30.1	N	3	2	C	b	-	大連 Dairen	54.6	25.3	SSE	3	1	SK	b	-				
宮崎 Miyazaki	56.7	28.8	E	2	4	SC	bc	-	營口 Yinkow	54.0	27.1	SW	4	10	SK	c	-				
熊本 Kumamoto	56.6	30.6	SSW	3	1	K	b	-	奉天 Mukden	53.1	29.3	SW	4	9	K	c	-				
足摺 Asizuri	56.3	28.8	WSW	5	1	C	b	-	長春 Changchun	53.0	23.0	-	1	10	N	r	20				
高知 Kōchi	56.8	28.9	-	1	3	KN	bc	-	天津 Tientsin	53.3	28.7	-	1	10	SC	c	34				
室戸 Muroto	56.5	29.1	W	2	8	C	bc	-	青島 Tsingtau	54.5	24.8	SSE	6	10	S	c	-				
和歌山 Wakayama	55.8	32.8	WNW	2	7	SC	bc	-	上海 Shanghai	54.9	34.9	SSW	2	3	K	bc	-				
潮岬 Siomisaki	56.4	27.8	NE	2	4	C	bc	-	ラサツ Rasazima	-	-	-	-	-	-	-	-				
大分 Ōita	56.7	29.5	-	0	0	K	b	-	大東島 Ōogazirizima	56.2	-	NE	5	7	SK	bc	-				
松山 Matuyama	56.4	31.3	-	1	3	KN	bc	-	午前六時 6 a.m.	正午 NOON											
多度津 Tadotu	55.6	31.3	WNW	2	1	K	b	-	地名	氣壓	風向	風力	気温	雨量	天氣						
廣島 Hiroshima	56.2	30.7	SW	2	2	K	b	-	STATIONS	Air Pressure 700+	Wind Direc.	Force	Temp.	Precip.	Weather						
岡山 Okayama	55.6	32.8	W	2	2	K	b	-	Hankow	55.1	E	1	27	-	b	56.3	E	1	33	-	c
大阪 Ōsaka	55.8	29.5	N	3	10	SK	c	-	芝罘 Chefoo	55.6	-	0	24	1	c	56.1	E	1	26	-	c
富江 Tomie	57.3	28.6	SW	5	3	K	bc	-	船名	東經	北緯	氣壓	風向	風力	天氣						
長崎 Nagasaki	57.6	28.1	WSW	3	0	K	b	-</													

七月廿三日午前六時各地觀測表
OBSERVATIONS at 6 a.m. (135° M.S.T.) July 23 1930

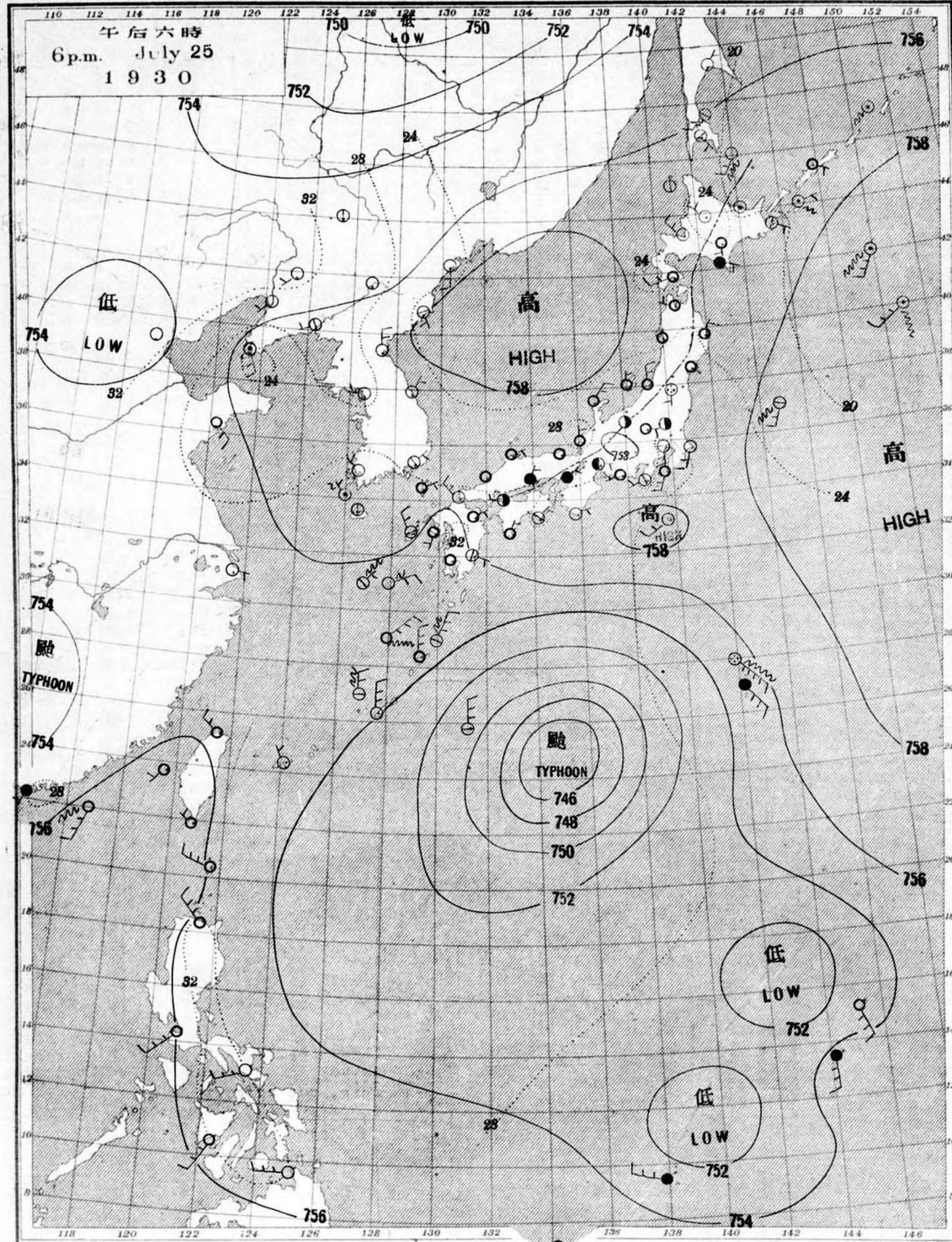
測候所 STATIONS	氣壓 Air Press. mm. 700+	氣溫 Air Temp. °C	風向風速			雲量 Clouds Amt. Form	天候 Weather	雨量 Precip. mm. (7)	測候所 STATIONS	氣壓 Air Press. mm. 700+	氣溫 Air Temp. °C	風向風速			雲量 Clouds Amt. Form	天候 Weather	雨量 Precip. mm. (7)
			Dir.	Vel.	Force							Dir.	Vel.	Force			
パラオ Palau	57.9	26.3	-	1	3	K bc	-	山形 Yamagata	56.8	22.3	-	0	10	SK	c	12	
恒春 Kōsyun	55.0	26.6	NE	6	9	N c	1	秋田 Akita	56.6	22.8	-	1	10	N c	e	7	
臺東 Taitō	55.3	25.3	NW	3	10	SK c	-	水戸 Mito	57.6	23.2	-	0	10	N c	e	2	
臺南 Tajnan	53.4	25.4	SE	2	10	CS b	-	小名濱 Onahama	58.0	22.4	-	1	10	S c	e	1	
澎湖 Hōko	52.9	26.0	SSE	2	2	SK bc	-	石巻 Isinomaki	57.5	22.2	-	0	10	S c	e	1	
臺北 Taihoku	54.2	26.0	E	4	4	CS bc	-	水澤 Midusawa	57.5	20.8	-	1	10	C f	-	-	
石垣 Isigakizima	55.1	26.8	E	5	3	SK bc	-	盛岡 Morioka	57.5	20.4	SE	2	10	N r	r	-	
那覇 Naha	56.4	25.2	-	0	0	K b	-	宮古 Miyako	56.7	22.0	W	3	8	SK c	e	-	
名瀨 Naze	57.0	23.0	-	1	0	C b	-	青森 Aomori	56.7	21.4	-	0	0	K b	b	2	
鹿兒島 Kagosima	57.2	23.0	-	1	0	-	-	函館 Hakodate	55.4	20.6	-	0	10	S c	e	2	
宮崎 Miyazaki	57.0	25.0	-	1	0	-	-	壽都 Suttu	55.2	19.3	SSE	6	10	S c	e	4	
熊本 Kumamoto	57.0	24.9	-	0	10	SK c	-	札幌 Sapporo	55.0	20.4	E	3	9	KC c	e	-	
足摺 Asizuri	57.2	26.1	-	0	0	K b	-	札幌 Haboro	54.6	20.2	S	3	10	S c	e	-	
高知 Kōchi	57.3	25.1	-	0	2	KC b	-	羽根 Asahigawa	54.9	19.6	-	0	10	N c	e	1	
室戸 Muroto	57.0	25.9	W	4	10	N c	-	浦河 Urakawa	56.9	19.2	E	2	10	N r	r	2	
和歌山 Wakayama	56.9	26.8	ENE	2	2	SK b	-	帯廣 Obihiro	56.4	16.7	-	0	10	S c	e	1	
潮郡 Siomisaki	57.2	26.5	-	0	2	C b	-	網走 Abasiri	54.4	20.0	S	5	7	SK bc	r	-	
大分 Ōita	57.1	24.6	-	0	2	C f	-	網走 Kusiro	56.8	15.4	SE	5	10	K r	r	-	
松山 Matuyama	56.9	25.2	-	1	3	SK bc	-	根室 Nemuro	57.1	14.3	S	6	10	N r	r	-	
多度津 Tadotu	56.5	26.8	-	0	1	KC b	-	砂那 Syana	56.2	16.9	SSW	13	7	CS bc	-	-	
廣島 Hiroshima	56.9	25.2	-	1	9	S c	-	大泊 Ootomari	51.9	18.9	S	5	10	SK c	-	-	
岡山 Ōkayama	56.6	25.9	-	1	0	SC b	-	敷香 Sikka	49.0	16.1	S	3	10	SK c	e	2	
神戸 Kōbe	57.1	27.0	-	0	10	S c	-	釜山 Husan	55.3	25.5	W	2	10	S c	e	-	
大阪 Ōsaka	56.9	26.6	-	1	1	SK b	-	濟州島 Saisyūtō	56.0	24.7	SE	2	0	SK b	b	-	
京都 Kyōto	57.2	24.7	-	0	3	K bc	3	木浦 Moppo	55.7	26.1	SSW	4	10	SK c	-	-	
八木 Yagi	57.5	26.1	-	0	1	KC b	-	下関 Simonoseki	54.0	24.3	S	5	10	KC c	e	-	
富江 Tomie	57.0	25.9	SW	3	6	K bc	-	仁川 Zinsen	53.4	26.4	W	2	9	SK c	-	-	
佐賀 Nagasaki	57.3	25.1	-	1	4	SK bc	-	江陵 Kōryō	52.4	24.1	WSW	2	10	SK r	1	-	
長崎 Saga	57.0	26.4	-	0	2	CS b	-	元山 Gensan	53.0	18.4	-	0	8	CS c	-	-	
福岡 Fukuoka	56.6	24.8	-	0	2	SK b	-	雄基 Yūki	53.9	18.2	NE	2	10	N r	5	-	
藤原 Ituhara	56.3	26.7	SSW	2	10	S c	-	中江津 Tyūkōtin	52.6	19.5	-	0	10	N r	19	-	
下関 Simonoseki	56.8	25.5	-	0	6	SK bc	-	龍岩浦 Ryūganpo	52.0	21.8	N	3	10	SK c	23	-	
濱田 Hamada	56.3	25.2	-	1	7	SK bc	-	大連 Dairen	52.6	22.8	NNE	2	10	S c	46	-	
境 Sakai	56.2	25.7	-	0	1	SC b	-	營口 Yinkow	52.8	20.8	NNE	2	10	KC c	1	-	
宮津 Miyadu	56.4	25.2	-	0	6	SK bc	8	奉天 Mukden	52.5	19.7	E	3	3	KC bc	2	-	
津 Tsu	57.3	26.3	-	0	10	SK c	-	長春 Changchun	52.6	23.8	-	1	0	-	b	-	
岐阜 Gifu	57.3	25.4	-	1	10	N r	10	天津 Tientsin	53.6	21.0	-	0	0	KC b	63	-	
名古屋 Nagoya	57.5	24.9	ESE	3	10	SK c	2	青島 Tsingtau	52.5	25.0	NW	3	8	C c	-	-	
濱松 Hamamatu	57.7	24.4	NNE	2	10	SK c	28	上海 Shanghai	54.3	26.5	SE	3	0	-	b	-	
長津島 Nagaturo	57.9	25.8	-	0	2	SK b	-	大東島 Ooagarizima	56.8	-	ENE	2	2	SK b	-	-	
沼津 Numadu	57.9	24.7	-	1	10	SK c	-	サイパン Saipan	55.5	26.0	WNW	4	10	K c	-	-	
横濱 Yokohama	57.8	25.6	SW	3	3	CK bc	2	ポナペ Ponape	57.1	25.8	-	7	9	CS c	-	-	
東京 Tōkyō	57.8	25.6	-	0	10	KC c	2	船名	東經	北緯	氣壓	風向	風力	天候			
熊谷 Kumagaya	57.9	23.5	-	1	10	S f	4	SHIP.	E Long.	N Lat.	Air Pressure 700+	Dir.	Force	Weath.			
布良 Mera	57.9	26.5	S	2	4	C bc	-	Paria m.	154	42	59.5	ENE	4	f			
鏡子 Tyōsi	57.7	24.5	-	0	10	SK c	-	Sorati m.	141	37	52.6	N	2	b			
八丈島 Hatidyōzima	57.7	26.6	-	1	10	KC c	10	TetuKeihuku m.	129	35	55.6	SW	2	b			
父島 Titizima	56.9	27.2	-	1	10	SK c	5	OozekiKirin m.	137	34	46.2	-	0	b			
筑波山 Tukubasan	57.9	20.6	-	1	10	S f	10	Syuri m.	130	29	55.9	SW	1	bc			
高山 Takayama	57.9	22.5	-	0	8	S c	37	Siragi m.	129	35	54.6	SW	2	bc			
飯田 Iida	57.7	22.4	-	0	10	SK c	-	Noborikawa m.	142	38	54.9	S	2	c			
松本 Matumoto	57.6	22.6	-	0	8	SK c	-	Hongkong m.	127	34	54.9	WSW	2	c			
長野 Nagano	57.1	23.5	-	1	9	KN c	13	Sanuki m.	155	56	51.3	SSW	3	f			
甲府 Kōfu	58.1	24.1	-	1	10	N c	1	Haguro m.	139	40	56.1	SE	3	r			
前橋 Maebasi	57.8	23.6	-	1	10	N c	8	Daibosi m.	143	47	52.6	SW	4	c			
足尾 Asio	58.4	21.0	-	0	10	N r	17	觀測所	時刻	氣壓	風向	風力	氣溫	天候			
宇都宮 Utunomiya	58.2	22.5	-	0	10	N r	66	STATIONS	Time	Air Pressure 700+	Dir.	Force	Air Temp.	Weather.			
福島 Fukuima	57.3	23.6	-	1	10	S c	4	Hongkong	11	53.6	-	0	27	fair			
彦根 Hikone	57.0	25.1	-	1	10	SK c	-	Manila	7	50.9	SSE	2	24	rain			
伊吹山 Ibukisan	58.8	18.8	SW	2	10	S f	1	Appari	7	49.4	-	0	26	overcast			
福井 Fukui	56.6	25.4	-	1	10	SK c	2	Legaspi	7	53.3	SW	2	26	overcast			
金澤 Kanazawa	56.3	24.8	-	0	6	SK bc	-	Iloilo	7	54.8	SSW	4	24	overcast			
輪島 Wajima	56.4	25.0	-	1	9	SK c	1	Surigao	7	55.4	-	0	25	overcast			
伏木 Husiki	56.9	24.9	-	1	9	KN c	1	Yap	7	57.5	WSW	2	-	overcast			
高田 Takata	56.8	25.4	-	1	10	SK c	-	Guam	7	55.1	W	2	-	overcast			
新瀉 Niigata	56.5	25.7	S	2	10	KC c	-	Baso	7	51.8	ESE	4	27	overcast			
相川 Aikawa	56.2	26.0	SE	2	10	SK c	2										

天候 Weather 快晴 Clear 晴 Fair 曇 Cloudy 雨 Rain 雪 Snow 霧 Fog 雷雨 Thunderstorm 濃霧 Thick haze
記號 Notation b bc c r s f t h

七月廿三日午后六時各地觀測表
OBSERVATIONS at 6 p.m. (135° M.S.T.) July 22 1930

測候所 STATIONS	氣壓 Air Press. mm. 700+	氣溫 Air Temp. °C	風向風速			雲量 Clouds Amt. Form	天候 Weather	雨量 Precip. mm. (2)	測候所 STATIONS	氣壓 Air Press. mm. 700+	氣溫 Air Temp. °C	風向風速			雲量 Clouds Amt. Form	天候 Weather	雨量 Precip. mm. (2)			
			Dir.	Vel.	Force							Dir.	Vel.	Force						
パラオ Palau	55.5	27.8	SW	3	7	C bc	-	七川 Zinsen	53.8	28.0	SW	3	0	K b	b	-				
恒春 Kōsyun	53.5	29.4	NE	4	3	K bc	-	江陵 Kōryō	52.5	30.4	WNW	3	0	SK b	b	-				
澎湖 Hōko	52.9	30.2	N	5	4	SK bc	-	元山 Gensan	51.3	32.8	WSW	3	1	SK b	b	-				
臺北 Taihoku	54.0	33.2	SE	6	4	CS bc	-	兼津 Zōsōin	52.5	19.0	S	2	10	SK t	-	-				
石垣 Isigakizima	54.9	29.5	E	5	4	SK bc	-	雄基 Yūki	52.9	18.9	SSE	2	10	N r	r	-				
那覇 Naha	55.4	28.6	ENE	6	1	C b	-	中江津 Tyūkōtin	51.8	21.7	WSW	2	10	N r	r	5				
名瀨 Naze	55.9	30.1	SE	2	6	SK bc	-	龍岩浦 Ryūganpo	52.8	23.6	SSW	5	10	N r	r	2				
鹿兒島 Kagosima	55.9	29.9	W	4	0	K b	-	大連 Dairen	52.5	25.0	-	1	10	N r	r	-				
宮崎 Miyazaki	55.0	30.6	S	3	1	K b	-	營口 Yinkow	53.1	23.1	N	5	10	N c	-	2				
熊本 Kumamoto	55.6	31.5	-	1	1	K b	-	奉天 Mukden	52.7	23.7	-	1	10	N r	-	-				
足摺 Asizuri	55.6	28.8	WSW	4	0	-	b	長春 Changchun	51.2	25.4	-	1	10	SC c	-	1				
高知 Kōchi	55.8	30.5	-	1	4	K bc	-	天津 Tientsin	52.8	22.5	-	1	10	N c	-	-				
室戸 Muroto	55.7	27.9	WNW	4	9	C c	-	青島 Tsingtau	51.6	26.0	SSE	6	10	SK c	-	-				
和歌山 Wakayama	55.4	30.1	SW	3	0	-	b	上海 Shanghai	54.0	32.2	SE	3	4	SQ bc	-	-				
潮郡 Siomisaki	56.1	28.2	-	0	10	KN bc	-	ラサライ Rasazima	-	-	-	-	-	-	-	-				
大分 Ōita	55.6	29.4	-	0	4	K bc	-	大東島 Ooagarizima	55.2	-	ENE	4	0	SK b	-	-				
松山 Matuyama	56.4	31.4	SSW	2	0	K b	-	地名	氣壓	風向	風力	氣溫	雨量	天候						
多度津 Tadotu	54.9	32.1	W	3	0	K b	-	STATIONS	Air Pressure 700+	Dir.	Force	Temp.	Precip.	Weather						
廣島 Hiroshima	54.9	31.9	-	1	0	-	b	漢口 Hankow	54.8	SE	1	28	-	c	54.8	S	2	35	-	bc
岡山 Ōkayama	54.7	32.4	SSW	2	2	SK b	-	芝罘 Chefoo	53.6	-	0	25	-	c	53.6	E	1	29	-	c
大阪 Ōsaka	55.0	30.3	SW	5	4	SK bc	-	船名	東經	北緯	氣壓	風向	風力	天候						
富江 Tomie	56.0	28.8	WSW	5	0	K b	-	SHIP.	E Long.	N Lat.	Air Pressure 700+	Dir.	Force	Weath.						
長崎 Nagasaki	56.3	28.4	W	3	4	SK bc	-	Haguro m.	139	42	55.1	NNE	3	c						
福岡 Fukuoka	55.4	30.6	NNW	3	10	SK c														

天氣圖
WEATHER CHART.
THE CENTRAL METEOROLOGICAL OBSERVATORY OF JAPAN, TOKYO.



等壓線 Isobaric line
等溫線 Isothermal line
不連續線 Line of discontinuity

快晴 Clear
晴 Fair
雲 Cloudy
雨 Rain

雪 Snow
霧 Fog
雷雨 Thunder-storm
濃煙霧 Thick haze

軟風 Light Wind 2-4 m.p.s.
和風 Moderate Wind 4-6 m.p.s.
疾風 Strong Wind 6-10 m.p.s.
強風 Gale 10-15 m.p.s.

烈風 Strong Gale 15-20 m.p.s.
颶風 Hurricane 25-29 m.p.s.
颶風 Hurricane 35-40 m.p.s.

波ノ模様 Sea-Disturbance; 無記號の海面平滑 No symbol means dead calm; Smooth 波ノ模様 Slight 浪可ナリ Moderate 浪高シ Rough 浪甚高シ Very high; 怒濤 Phenomenal; 方向ハウネリ又ハ浪ノ来方 Direction shows in which swell or roller comes.

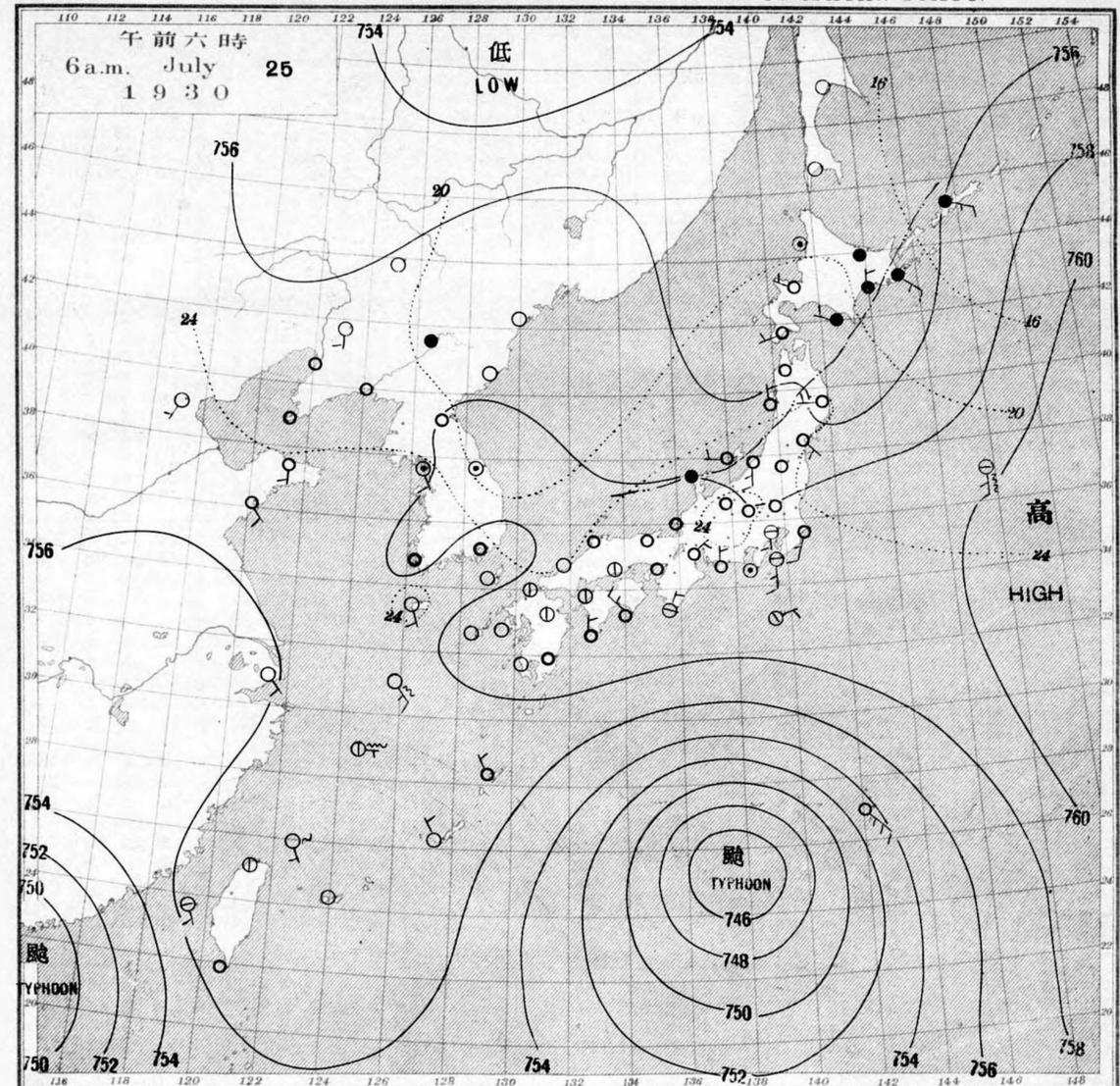
明治廿七年三月七日第三種郵便物認可
昭和五年七月廿六日發行

發行人發行所
東京市神田區竹下町成番地

中央氣象臺

東京市神田區西小川町一丁目四番地 電話九段一八四四番
印刷販賣者清華堂 山田忠義(定價郵稅共壹拾金五錢)

天氣圖
WEATHER CHART.
THE CENTRAL METEOROLOGICAL OBSERVATORY OF JAPAN, TOKYO.



天氣圖第二〇六號

天氣豫報		WEATHER FORECASTS	
第一區 北乃至西風 曇少雨	曇少雨	I N-W	cloudy with some rain
第二區 全 天氣悪ナル	天氣悪ナル	II N-W	changeable
第三區 全 全	全	III N-W	changeable
第四區 北乃至東風 晴後曇	晴後曇	IV N-E	fair, cloudy later
第五區 全 天氣悪ナル	天氣悪ナル	V N-E	changeable
第六區 南乃至西風 曇少雨	曇少雨	VI S-W	cloudy with some rain
第七區 全 全	全	VII S-W	cloudy with some rain
第八區 南乃至東風 全	全	VIII S-E	cloudy with some rain
第九區 南乃至西風 全	全	IX S-W	cloudy with some rain

東京豫報 TOKYO.

北海通東部カヲ奥羽中部ヲ抜ケ能登半島ニ至ル不連續線ガアリ此線附近アハ雨又ハ驟雨が降ツテ厚シク東部カヲ東海道及関西以西ハ一般ニ良イ即チ天氣ヲ中北部地方カヲ東乃至北地方ハ一帯ニ曇リテ殊ニ北海道ガハ可ナリ雨ガ降ツテ居リマシテ朝鮮ハ曇リ琉球台湾ハ晴カ多ク御座イマス。溫度ハ一般ニ平年ヨリ二度高温トナツテ居リ以テ高氣壓ハ日本東海上ヲ掩ヒ颶風ハ一ツ香港ハ南西方ニアツテ西ニ進ニテハ小笠原島トラサ島ノ中間海上ニアツテ徐々北西位ニ進行ヲ始メ模様ガ甚ク山頂今朝天氣ハ晴シ風ハ四米溫度ハ度々高シ即チ天氣ヲ今後ハ次第ニ悪ク方ニ向ヒマカク

東京地方天氣豫報
今晩ハ南東風 晴シテ曇リ
明日ハ南東風 曇リテ雨模様

七月廿四日午前六時各地觀測表
OBSERVATIONS at 6a.m. (135° M.S.T.) July 24 1930

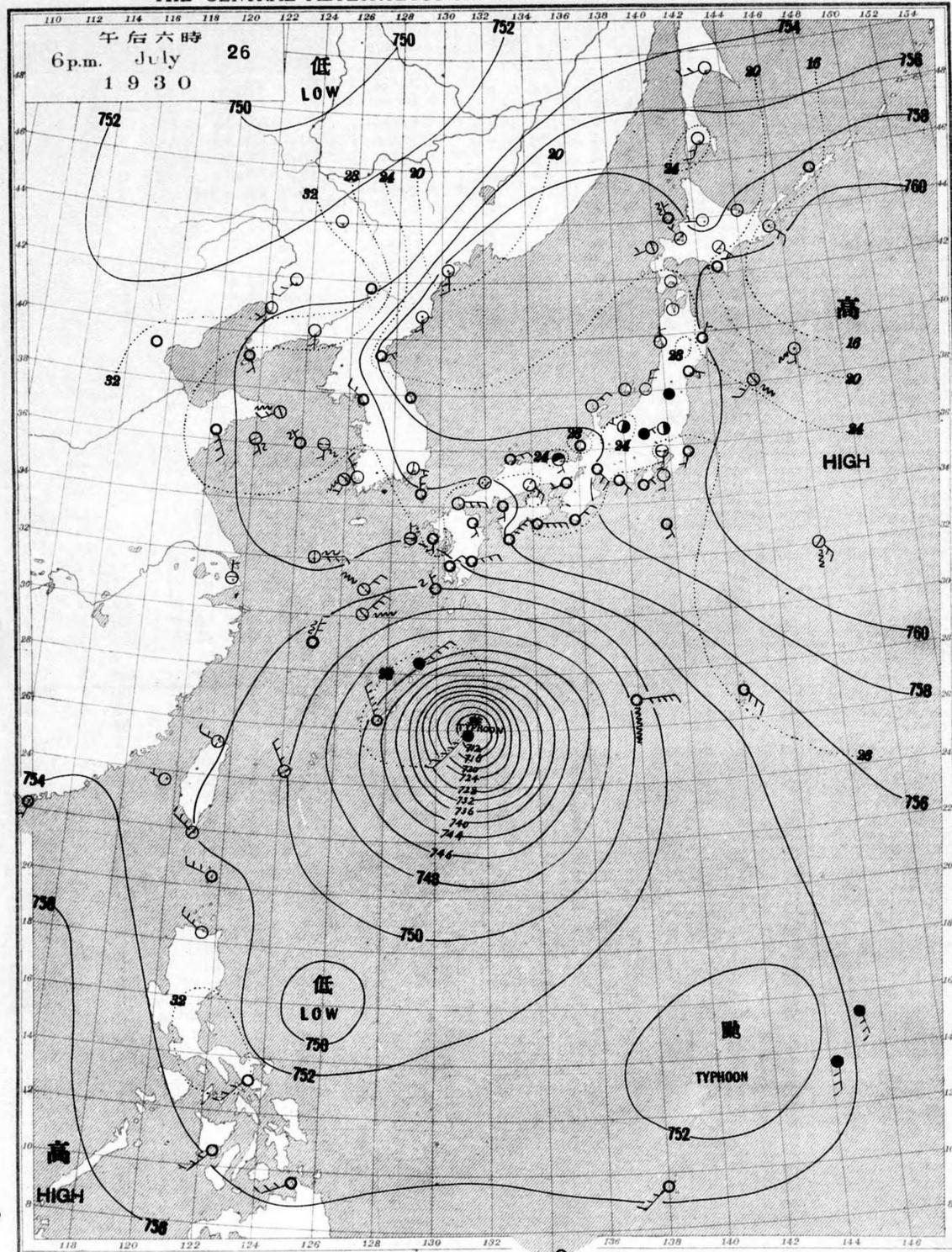
測候所	氣壓	氣溫	風向	風速	雲量	雲形	天氣	雨量	測候所	氣壓	氣溫	風向	風速	雲量	雲形	天氣	雨量
STATIONS	Air Press. mm. 700+	Air Temp. °C	Wind Direc.	Vel. m/s	Amt.	Form	Weather	Precip. mm. (1)	STATIONS	Air Press. mm. 700+	Air Temp. °C	Wind Direc.	Vel. m/s	Amt.	Form	Weather	Precip. mm. (2)
パラオ Palau	57.8	25.9	-	1	1	K	b	-	山形 Yamagata	57.8	23.3	-	1	0	-	b	3
恒春 Kōsyun	54.8	27.0	E	4	10	N	c	5	秋田 Akita	56.9	24.8	-	1	10	SK	c	-
臺南 Tainan	53.6	26.3	NNW	2	6	SK	bc	3	水戸 Mito	58.1	24.0	-	0	10	N	r	1
澎湖 Hōko	53.7	27.1	-	2	9	SK	c	-	小名濱 Onahama	58.1	22.9	-	0	10	KC	o	1
臺北 Taihoku	54.6	26.0	-	1	10	SK	c	-	石巻 Isinomaki	57.5	21.9	-	0	10	S	f	60
石垣 Isigakizima	56.7	27.0	SSE	2	0	K	b	-	水澤 Midusawa	57.3	22.9	-	1	10	C	f	3
那覇 Naha	57.5	25.5	-	1	2	K	b	-	盛岡 Morioka	56.7	22.9	SSE	3	10	S	c	3
名瀬 Naze	57.8	24.0	-	1	0	-	b	-	宮古 Miyako	56.0	22.2	-	2	10	S	f	1
鹿兒島 Kagosima	58.2	22.8	NW	2	0	-	b	-	青森 Aomori	55.3	22.6	SE	2	10	N	r	22
宮崎 Miyazaki	57.8	25.2	-	1	10	SK	c	-	鹿本 Hakodate	54.4	22.9	S	5	10	SC	c	-
鹿本 Kumamoto	58.4	23.5	-	1	0	K	b	-	札幌 Sapporo	54.5	22.6	SE	4	10	SK	c	-
足摺 Asizuri	58.1	25.3	-	2	4	C	bc	-	札幌 Haboro	54.4	20.8	SW	3	10	N	r	18
高知 Kōchi	58.4	24.2	WSW	2	0	-	b	-	旭川 Asahigawa	54.4	22.2	-	1	10	N	c	-
室戸 Muroto	57.8	25.3	WNW	3	9	C	c	-	浦河 Urakawa	56.4	20.6	-	1	10	SK	c	-
徳島 Tokushima	58.1	25.2	-	0	2	C	b	-	帯広 Obihiro	55.7	19.0	-	1	6	SK	bc	-
和歌山 Wakayama	57.9	25.7	NE	2	2	KC	c	-	網走 Aburatsubo	54.0	22.6	-	1	10	SK	c	3
潮郡 Siomisaki	57.8	26.2	-	1	4	C	bc	-	釧路 Kusiro	55.9	16.1	SSE	4	10	S	f	1
大分 Ōita	58.2	25.4	-	0	10	SC	c	-	根室 Nemuro	55.9	16.6	SW	3	10	S	f	1
松山 Matuyama	58.0	25.0	-	1	0	-	b	-	釧路 Syana	54.6	21.3	SSW	8	10	SK	c	-
多摩津 Tadotsu	57.6	27.3	-	1	0	-	b	-	大泊 Ootomari	53.6	18.6	S	2	10	SC	c	1
廣島 Hiroshima	58.0	26.7	-	0	8	S	c	-	釧路 Sikka	51.4	18.1	N	2	0	KC	b	-
岡山 Okayama	57.8	25.9	-	1	2	SC	b	-	釜山 Husan	56.5	25.8	-	1	1	S	b	-
神戸 Kōbe	57.8	26.9	-	1	10	SK	c	-	濟州島 Saisyūto	57.4	24.6	S	3	0	C3	b	-
大阪 Ōsaka	58.0	26.5	-	1	7	CS	bc	-	木浦 Moppo	56.9	26.0	S	3	10	SC	c	-
京都 Kyōto	58.2	24.6	-	0	10	SK	c	-	仁川 Zinsen	55.9	23.0	WSW	3	10	N	r	28
八木 Yagi	58.6	24.6	-	1	2	C	b	-	江陵 Kōryō	55.7	20.1	-	0	10	N	r	51
富江 Tomie	58.4	25.3	-	0	7	S	bc	-	元山 Gensan	55.9	19.6	W	2	10	SK	c	21
長崎 Nagasaki	58.3	24.4	-	1	10	S	c	-	咸興 Ziyōsin	55.7	20.2	-	0	10	SK	c	6
佐賀 Saga	58.3	24.8	-	1	2	C	b	-	雄基 Yūki	55.6	18.1	-	0	1	CS	b	3
福岡 Fukuoka	58.2	24.1	-	0	0	C	b	-	中江津 Tyūkōtin	54.7	27.7	-	0	10	S	r	2
藤原 Ituhara	57.8	26.8	SSW	4	7	N	bc	-	龍岩浦 Ryūganpo	54.7	23.3	-	1	10	S	c	-
下関 Simonosaki	57.3	24.8	-	0	0	-	b	-	大連 Dairen	55.0	20.0	S	2	0	KC	b	-
濱田 Hamada	57.5	24.5	-	1	2	CS	b	-	營口 Yinkow	53.2	23.3	S	2	0	-	b	-
境 Sakai	57.3	26.0	-	0	2	SK	b	-	奉天 Mukden	53.7	20.8	ESE	2	2	SK	b	-
宮津 Miyazu	57.2	21.3	-	1	2	SK	b	30	長春 Changchun	54.2	20.6	-	1	4	CK	bc	-
津 Tu	58.4	25.2	-	1	10	C	c	-	天津 Tientsin	54.1	23.2	-	1	0	-	b	-
岐阜 Gifu	58.3	24.2	-	1	10	SK	c	2	青島 Tsingtau	54.8	24.0	NW	3	1	KC	b	2
名古屋 Nagoya	58.4	23.6	-	1	10	N	c	42	上海 Shanghai	55.3	25.8	SE	2	0	-	b	-
浜松 Hamamatu	58.2	25.6	-	1	10	SK	c	-	ラサライ Rasazima	58.2	25.6	-	1	10	SK	c	-
長津 Nagaturo	58.3	26.0	SW	2	10	SK	c	-	大東島 Ōogazima	57.1	-	-	0	0	K	f	-
沼津 Numadu	56.1	26.6	-	1	10	SK	c	-	サイパン Saipan	55.7	25.1	SSE	3	10	CS	c	2
横濱 Yokohama	58.1	26.0	-	1	10	SK	c	-	ポナペ Ponape	56.9	25.4	-	0	7	CS	bc	32
東京 Tōkyō	58.0	26.8	-	0	10	KC	c	-	船名	東經	北緯	氣壓	風向	風力	天氣		
樂谷 Kumagaya	58.1	25.6	-	1	2	KC	b	-	SHIP.	E	N	Air Pressure 700+	Wind (3) Direc. Force	Weather.			
布良 Mera	58.3	27.2	SSW	4	10	SK	c	-	Kinkaiyosino m.	127	32	55.9	SSW	3	bc		
銚子 Tyōsi	57.9	26.1	SSW	3	10	SK	c	-	Koma m.	130	34	58.4	SW	3	bc		
八丈島 Hatidōzima	58.8	26.2	-	1	1	KN	b	-	Noborikawa m.	140	35	57.4	SW	2	c		
父島 Titizima	54.7	27.4	NE	5	10	N	c	2	Sorati m.	142	41	52.8	S	2	bc		
筑波山 Takubasan	58.6	21.4	-	1	10	N	c	1	6th Daibosi m.	143	47	52.8	SW	3	c		
高山 Takayama	59.4	20.9	-	0	10	S	c	3	Syōyō m.	153	38	62.8	W	1	c		
飯田 Iida	59.4	21.6	-	0	10	KC	c	3	Paris m.	161	46	61.7	SE	3	f		
松本 Matsumoto	58.7	21.1	-	0	10	KC	c	2	Syuri m.	127	27	55.9	SSW	1	bc		
石巻 Isinomaki	57.8	22.6	-	0	10	N	r	-	Hanasaki m.	143	42	54.9	S	4	bc		
盛岡 Morioka	56.6	25.0	-	0	10	S	c	3	Amakusa m.	134	40	54.4	N	1	c		
宮古 Miyako	57.8	23.9	WNW	3	2	SK	b	1	Sakaki m.	121	36	56.7	-	0	b		
青森 Aomori	58.6	20.0	-	0	0	-	b	1	觀測所	時刻	氣壓	風向	風力	氣溫	天氣		
鹿本 Hakodate	54.9	21.8	-	1	10	S	c	6	STATIONS	Time	Air Pressure 700+	Wind (3) Direc. Force	Air Temp.	Weather.			
札幌 Sapporo	53.8	25.8	SSE	5	9	SK	c	-	Hongkong	11	51.2	N	4	25	overcast		
旭川 Asahigawa	53.8	25.3	W	2	10	N	c	-	Manila	7	55.7	ESE	1	24	overcast		
浦河 Urakawa	56.2	21.2	SE	2	10	SK	c	-	Appari	7	54.5	SE	2	24	overcast		
帯広 Obihiro	54.1	24.6	E	4	8	SC	c	-	Legaspi	7	56.3	-	0	25	overcast		
網走 Aburatsubo	53.9	21.1	-	1	10	N	r	-	Hilo	7	56.9	-	0	26	overcast		
根室 Nemuro	55.6	15.1	S	4	10	S	f	-	Surigao	7	57.2	-	0	25	overcast		
釧路 Syana	55.1	19.0	SSW	8	10	N	c	-	Yap	7	56.6	W	2	-	overcast		
大泊 Ootomari	52.1	18.4	S	4	10	N	r	-	Guam	7	54.5	W	2	-	overcast		
釧路 Sikka	49.0	17.6	SSW	4	0	SK	b	-	Macloban	15	54.5	W	2	30	overcast		
釜山 Husan	54.5	23.9	S	5	0	S	b	-	Wladivostok	7	54.2	N	2	-	-		
濟州島 Saisyūto	56.1	30.6	ENE	2	2	K	b	-	Harbin	7	53.6	-	0	-	-		
木浦 Moppo	55.2	28.0	SSW	4	10	SK	c	-	Khabarovsk	7	50.6	S	4	-	-		
									Askold	7	52.6	NW	2	-	-		
									Mur-Amurskii	7	52.3	SW	2	-	-		
									Bikin	7	52.2	-	0	-	-		
									Arkhar	7	55.5	-	0	-	-		
									Grodekovo	7	53.5	SW	1	-	-		
									Nikolaievsk	7	45.6	W	2	-	-		
									Blagovestchensk	7	50.6	W	2	-	-		
									Alexandrovsk	7	47.2	S	4	-	-		
									Skimchan	7	46.1	S	4	-	-		
									Tchernyshevo	7	50.7	SW	2	-	-		
									Wladivostok	13	53.5	-	0	-	-		
									Khabarovsk	13	49.7	SW	4	-	-		
									Mur-Amurskii	13	52.3	SW	4	-	-		
									Bikin	13	52.0	NW	1	-	-		
									Arkhar	13	52.2	-	0	-	-		
									Grodekovo	13	52.9	-	0	-	-		

天氣 Weather 快晴 Clear 晴 Fair 曇 Cloudy 雨 Rain 雪 Snow 霧 Fog 雷雨 Thunderstorm 濃霧 Thick haze
記號 Notation b bc c r s f t h

七月廿三日午後六時各地觀測表
OBSERVATIONS at 6p.m. (135° M.S.T.) July 23 1930

測候所	氣壓	氣溫	風向	風速	雲量	雲形	天氣	雨量	測候所	氣壓	氣溫	風向	風速	雲量	雲形	天氣	雨量
STATIONS	Air Press. mm. 700+	Air Temp. °C	Wind Direc.	Vel. m/s	Amt.	Form	Weather	Precip. mm.									

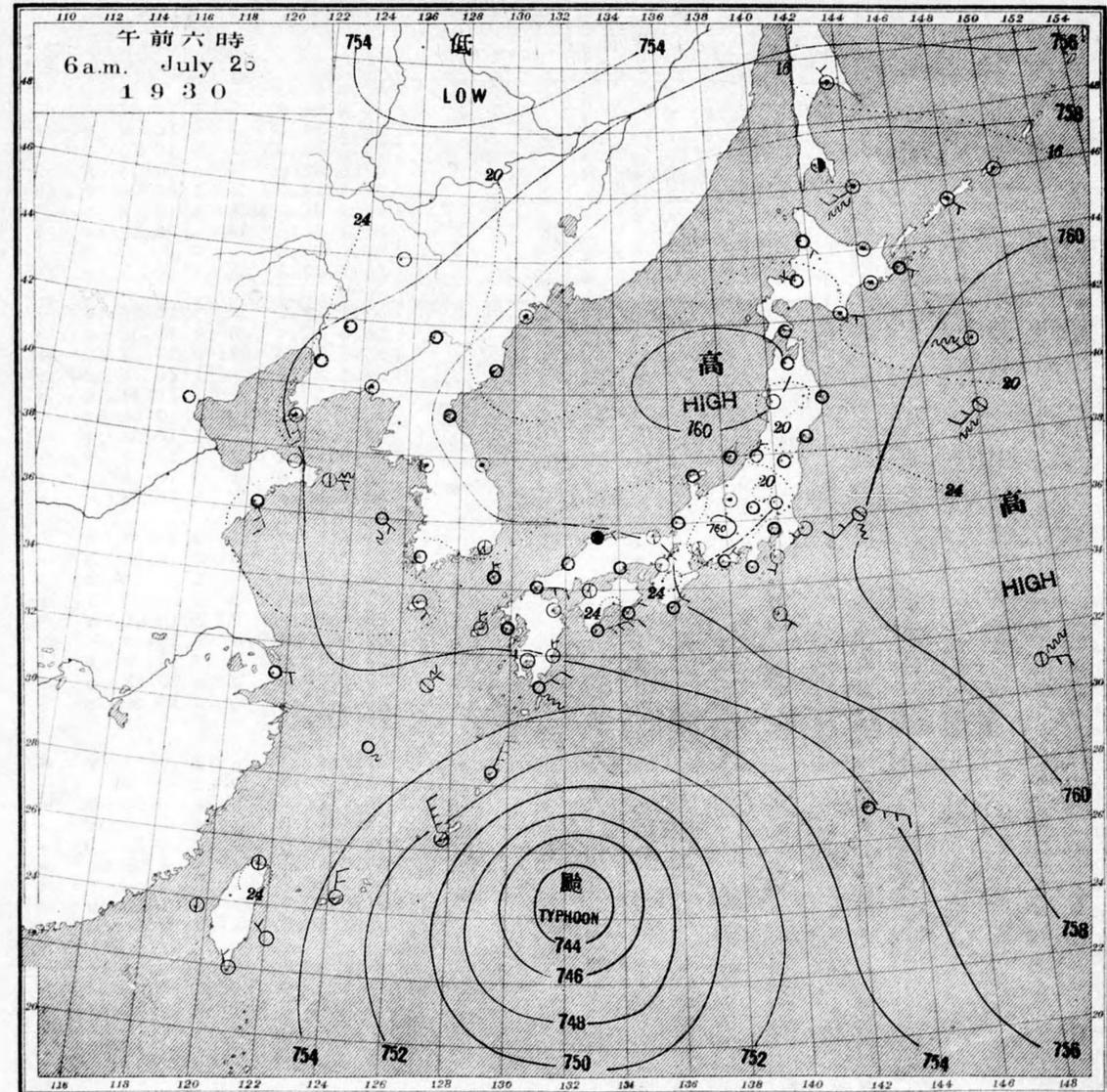
天氣圖
WEATHER CHART.
THE CENTRAL METEOROLOGICAL OBSERVATORY OF JAPAN, TOKYO



等壓線 Isobaric line
 等溫線 Isothermal line
 不連續線 Line of discontinuity
 快晴 Clear
 晴 Fair
 曇 Cloudy
 雨 Rain
 雪 Snow
 霧 Fog
 雷雨 Thunder-storm
 濃煙霧 Thick haze
 軟風 Light Wind 2-4 m.p.s.
 和風 Moderate Wind 4-6 m.p.s.
 疾風 Strong Wind 6-10 m.p.s.
 強風 Gale 10-15 m.p.s.
 烈風 Strong Gale 15-20 m.p.s.
 颶風 Hurricane 20-25 m.p.s.
 暴風 25-35 m.p.s.
 烈風 35-40 m.p.s.
 颶風 40 > m.p.s.

明治廿七年三月七日第三種郵便物認可
 昭和五年七月廿七日發行
 發行人 發行所 中央氣象臺
 東京市神田區西小川町一丁目四番地 電話九段二八四四番
 印刷販賣者 清華堂 山田忠義 (定價郵稅共壹拾金五錢)

天氣圖
WEATHER CHART.
THE CENTRAL METEOROLOGICAL OBSERVATORY OF JAPAN, TOKYO



天氣豫報		WEATHER FORECASTS	
第一區 南西風	風雨強	I S-W	stormy
第二區 北東風	晴驟雨	II N-E	fair, but showery
第三區 全	晴	III N-E	fair
第四區 全	晴	IV N-E	fair
第五區 全	晴驟雨	V N-E	fair, but showery
第六區 北西風	雲	VI N-W	cloudy
第七區 南西風	晴驟雨	VII S-W	fair, but showery
第八區 南東風	雲 海岸地方霧	VIII S-E	cloudy, foggy along coast
第九區 北西風	雲	IX N-W	cloudy

天氣概況
 颶風ハ南大東島ノ附近ニアルツク向ニ西北西ニ進路ヲ辿ツテ居マス。此ノ儘進ハ明日頃ハ分交那東海ニ進入シテ、強烈トスル程デアリヤ中心近ツテハ相當荒烈ノ風心思ヒマス。日本内地ハ高氣壓ノ範圍内ニテ、関東、關西、瀬戸内及九州方面ハ晴レテ居マス。ソノ外ハ曇リ勝テ三重縣、津、朝霞、雨アリ。高山、伏木、境、島、馬、驟雨カ降ツテ居マス。朝鮮ニ曇リ勝テ海岸地方ハ濃霧、琉球、台灣、晴レテ居マス。溫度ハ平均ヨリ幾少西日ノ候ニシテ、今朝、富士山頂ニ雲ハ雨ヲ風ハ三米、溫度ハ四度四分テシテ、荒レ候様見エマセシメ、今夜モシ式ノ雨位ハアリツテス。

東京豫報 TOKYO.
 今晚ハ明日ニ雨風ヲ天氣良ク所ニ依リ立候様アリ。
暴風警報
 東京地方南ノ風強ルベシ(最強風速度十米前後見込)
 二十五日午後二時二十分警成入
 第一區風雨強ルベシニ二十五日午後八時十二分警成入
 東京地方ニ二十五日午後八時三十分警成入。

七月廿五日午前六時各地觀測表
OBSERVATIONS at 6 a.m. (135° M.S.T.) July 25 1930

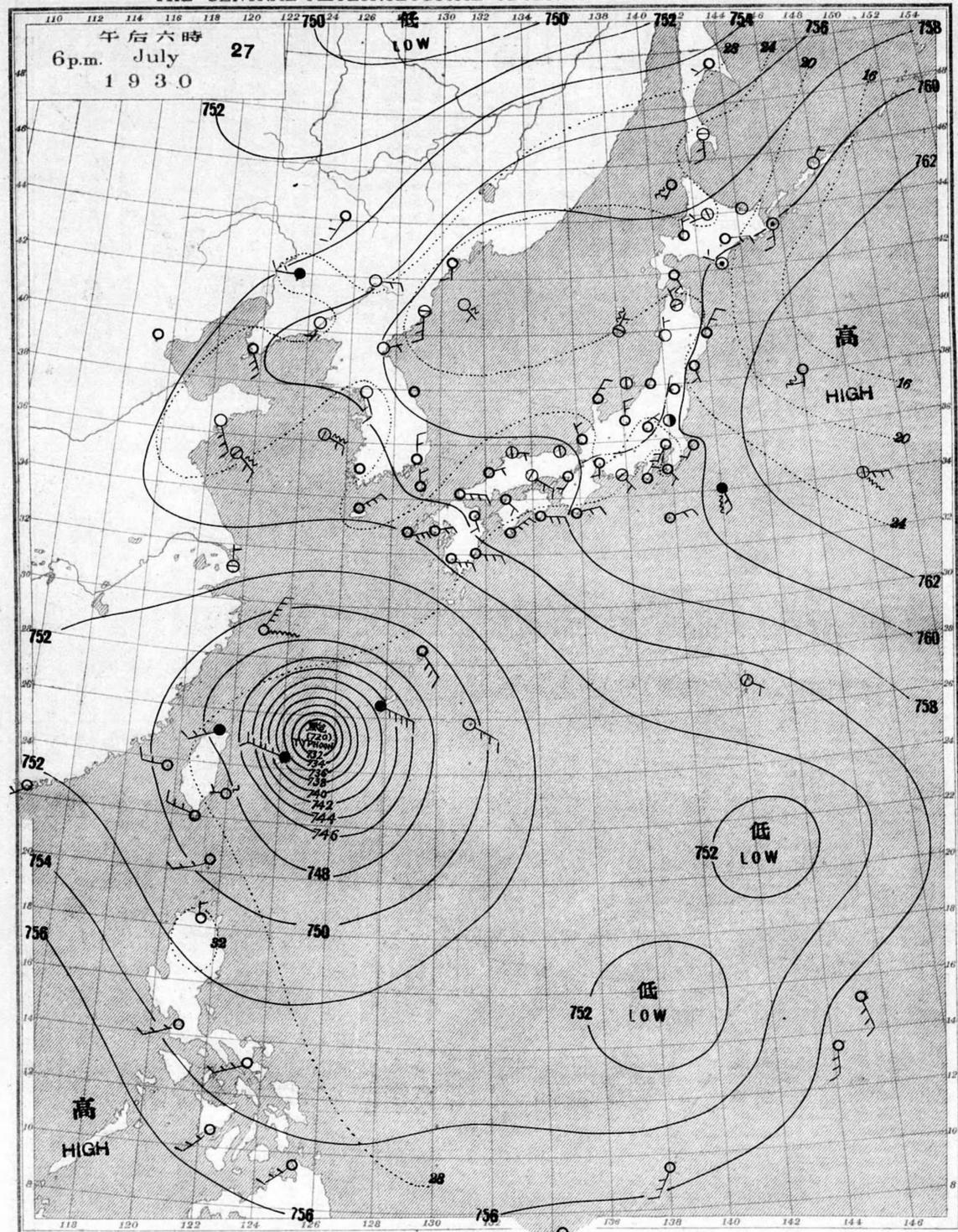
STATIONS										STATIONS									
STATIONS	Air Press. mm. 700+	Air Temp. °C	Wind Direc.	Wind Vel. m.s.	Clouds Amt. Form	Weather	Precip. mm. (1)	STATIONS	Air Press. mm. 700+	Air Temp. °C	Wind Direc.	Wind Vel. m.s.	Clouds Amt. Form	Weather	Precip. mm. (1)				
パラオ Palau	56.1	26.8	W	5	10	K	c	1	山形 Yamagata	56.6	26.5	S	2	3	SK	bc	-		
恒春 Kōsūn	56.9	25.5	-	0	10	SK	c	1	秋田 Akita	57.0	22.6	N	2	10	N	c	41		
臺南 Taitō	57.1	24.6	-	1	0	-	b	-	水戸 Mito	58.2	25.4	-	1	10	SK	c	29		
臺南 Tainan	56.7	24.3	ESE	2	10	CS	c	-	小名濱 Onahama	58.1	23.3	-	1	10	S	c	-		
澎湖 Hōko	56.6	27.7	SSE	3	3	K	bc	-	石巻 Isinomaki	56.9	24.0	SE	2	9	SK	c	-		
臺北 Taihoku	57.0	25.9	-	0	4	KC	bc	-	水澤 Midusawa	56.1	24.3	S	5	10	SK	c	8		
石垣 Isigakizima	57.1	25.3	-	1	0	K	b	23	盛岡 Morioka	56.2	25.7	S	3	10	N	r	8		
那覇 Naha	56.8	26.2	NNW	2	1	K	b	-	盛岡 Morioka	55.7	24.0	W	2	8	SK	c	-		
名瀬 Naze	56.9	27.0	NNW	3	10	SK	c	-	青森 Aomori	55.8	22.7	-	1	10	S	c	21		
鹿兒島 Kagosima	58.1	24.3	-	1	0	K	b	-	函館 Hakodate	55.2	22.3	WSW	3	10	S	c	16		
宮崎 Miyazaki	58.2	25.4	-	0	10	SC	c	-	釧路 Kuroi	55.4	21.0	NW	3	10	H	c	21		
熊本 Kumamoto	58.5	25.3	-	1	7	KC	c	-	札幌 Sapporo	55.3	21.0	WNW	3	10	N	c	26		
足摺 Asizuri	58.4	25.5	N	2	9	C	c	-	羽幌 Haboro	55.3	19.6	-	1	4	S	f	10		
高知 Kōchi	58.8	24.4	-	1	9	C	c	-	旭川 Asahigawa	54.3	21.2	-	1	10	N	c	116		
室戸 Muroto	58.2	25.6	NW	4	10	C	c	-	浦河 Urakawa	55.5	21.3	WNW	2	10	N	r	13		
徳島 Tokushima	58.7	26.2	-	1	10	S	c	-	大分 Ōita	55.4	21.6	-	1	10	N	r	3		
和歌山 Wakayama	58.0	20.4	ENE	2	10	SK	c	-	帯廣 Obihiro	55.4	18.6	-	0	10	N	r	48		
潮崎 Siomisaki	58.3	25.9	NNE	2	6	KC	c	-	網走 Aburatsubo	55.6	18.4	N	2	10	N	r	5		
大分 Ōita	58.7	26.0	-	0	7	CS	bc	-	釧路 Kuroi	55.5	17.5	SE	4	10	N	r	37		
大松 Matuyama	58.4	24.6	-	1	7	C	bc	-	根室 Nemuro	56.0	15.4	ESE	5	10	N	r	17		
多度津 Tadotsu	58.4	26.9	W	2	10	KC	c	-	大泊 Ootomari	55.3	18.6	-	1	0	-	b	-		
廣島 Hiroshima	58.6	25.5	-	1	4	CS	bc	-	敷香 Sikka	55.5	13.5	-	0	0	K	b	1		
岡山 Okayama	58.4	26.3	-	1	6	KC	bc	-	釜山 Pusan	57.5	24.2	-	0	10	S	c	-		
神戸 Kobe	58.5	26.9	NW	2	8	KC	c	-	釜山 Pusan	57.6	23.3	SSE	3	0	SK	b	-		
大阪 Ōsaka	58.5	27.4	-	1	9	SK	c	-	濟州島 Saishūjō	58.3	25.3	-	1	10	SK	c	-		
京都 Kyōto	58.7	26.0	-	1	10	SK	c	-	水浦 Moppo	57.7	24.4	SSE	2	10	S	f	14		
八木 Yagi	58.9	25.6	-	0	10	SC	c	-	仁川 Zinsen	58.7	19.8	-	0	10	S	f	14		
富江 Tomie	58.5	24.6	-	0	1	SK	b	-	江陵 Kōryō	58.0	22.4	-	0	10	SK	c	-		
長崎 Nagasaki	58.6	24.3	-	1	0	S	b	-	元山 Gensan	57.6	19.6	-	1	0	-	b	-		
佐賀 Saga	58.5	24.3	-	0	4	CS	bc	-	咸興 Hwŏng	57.5	17.5	-	1	0	-	b	-		
福岡 Fukuoka	58.5	23.8	-	1	1	SK	b	-	中江津 Tyūkōtin	57.0	18.9	-	1	10	N	r	1		
下関 Simonoseki	58.5	25.2	-	1	3	SK	bc	-	龍岩浦 Ryūganpo	57.5	23.2	-	1	9	S	c	-		
濱田 Hamada	58.2	23.9	-	1	1	SK	bc	-	大連 Dairen	57.7	22.7	-	1	10	S	c	-		
境 Sakai	58.4	25.6	-	0	9	KC	c	-	營口 Yinkow	57.1	23.8	-	1	10	S	c	-		
宮津 Miyazu	58.3	24.4	-	0	10	SK	c	-	奉天 Mukden	56.9	22.3	S	2	0	-	b	-		
津 Tsu	58.6	26.6	N	2	10	S	c	-	長春 Changchun	56.1	25.4	SSW	2	0	-	b	-		
岐阜 Gifu	58.7	25.4	W	2	10	SK	c	-	天津 Tientsin	57.0	25.2	SE	3	10	KC	c	-		
名古屋 Nagoya	59.0	24.4	NE	2	9	SK	c	-	青島 Tsingtau	55.9	26.2	SE	2	0	-	b	-		
濱松 Hamamatu	58.3	24.0	N	2	10	SK	c	5	上海 Shanghai	55.9	26.2	SE	2	0	-	b	-		
長津津 Nagaturo	58.9	25.6	-	1	9	S	f	-	大東島 Ōogarisima	54.6	-	NNW	5	1	K	b	0-10		
長津津 Nagaturo	58.8	24.1	-	0	10	SK	c	5	サイパン Saipan	53.8	23.7	ESE	7	9	KN	c	8		
横濱 Yokohama	58.3	26.2	SSW	4	4	KC	bc	-	ポナペ Ponape	57.7	25.5	-	1	9	KC	c	14		
東京 Tōkyō	58.2	26.4	S	2	7	KC	bc	-	船名 東経 北緯 気圧 風向 風力 天気										
東京 Tōkyō	58.1	25.0	-	0	10	N	c	4	SHIP. E Long. N Lat. Air Pressure 700+ Wind (3) Dir. Force Weather.										
東京 Tōkyō	58.1	25.0	-	0	10	N	c	4	Kinkaiyamoto m.	125	29	57.4	E	2	bc				
東京 Tōkyō	58.1	25.0	-	0	10	N	c	4	Akibasan m.	126	31	58.9	SE	3	b				
東京 Tōkyō	58.1	25.0	-	0	10	N	c	4	26thKyōdo m.	122	37	54.4	SW	1	f				
東京 Tōkyō	58.1	25.0	-	0	10	N	c	4	Milan m.	123	26	45.2	SSE	1	b				
東京 Tōkyō	58.1	25.0	-	0	10	N	c	4	NYK Taiyō m.	127	33	60.5	-	0	b				
東京 Tōkyō	58.1	25.0	-	0	10	N	c	4	6thDaibosi m.	143	47	56.1	SW	1	f				
東京 Tōkyō	58.1	25.0	-	0	10	N	c	4	Dairen m.	121	35	56.4	NW	1	c				
東京 Tōkyō	58.1	25.0	-	0	10	N	c	4	Yoneyama m.	143	48	54.6	NNW	1	b				
東京 Tōkyō	58.1	25.0	-	0	10	N	c	4	Tanker Syōyō m.	148	37	61.2	S	3	bc				
東京 Tōkyō	58.1	25.0	-	0	10	N	c	4	Totokibaku m.	129	35	57.9	W	3	bc				
東京 Tōkyō	58.1	25.0	-	0	10	N	c	4	Ozeaki Kirin m.	142	38	59.2	SW	4	c				
東京 Tōkyō	58.1	25.0	-	0	10	N	c	4	観測所 時刻 気圧 風向 風力 気温 天気										
東京 Tōkyō	58.1	25.0	-	0	10	N	c	4	STATIONS Time Air Pressure 700+ Wind (3) Dir. Force Air Temp. Weather.										
東京 Tōkyō	58.1	25.0	-	0	10	N	c	4	Hongkong	11	52.4	SSE	5	26	rain				
東京 Tōkyō	58.1	25.0	-	0	10	N	c	4	Manila	7	57.5	-	0	26	fair				
東京 Tōkyō	58.1	25.0	-	0	10	N	c	4	Appari	7	56.6	-	0	26	fair				
東京 Tōkyō	58.1	25.0	-	0	10	N	c	4	Legaspi	7	56.3	SW	4	26	fair				
東京 Tōkyō	58.1	25.0	-	0	10	N	c	4	Ililo	7	57.2	-	0	26	fair				
東京 Tōkyō	58.1	25.0	-	0	10	N	c	4	Surigao	7	56.6	-	0	25	overcast				
東京 Tōkyō	58.1	25.0	-	0	10	N	c	4	Yap	7	54.2	WSW	4	-	rain				
東京 Tōkyō	58.1	25.0	-	0	10	N	c	4	Guam	7	51.9	S	1	-	overcast				
東京 Tōkyō	58.1	25.0	-	0	10	N	c	4	Bass	7	56.6	W	2	27	overcast				

天気 Weather 快晴 Clear 晴 Fair 曇 Cloudy 雨 Rain 雪 Snow 霧 Fog 雷雨 Thunderstorm 濃霧 Thick haze
記号 Notation b bc c r s f t h

七月廿四日午後六時各地觀測表
OBSERVATIONS at 6 p.m. (135° M.S.T.) July 24 1930

STATIONS										STATIONS											
STATIONS	Air Press. mm. 700+	Air Temp. °C	Wind Direc.	Wind Vel. m.s.	Clouds Amt. Form	Weather	Precip. mm. (2)	STATIONS	Air Press. mm. 700+	Air Temp. °C	Wind Direc.	Wind Vel. m.s.	Clouds Amt. Form	Weather	Precip. mm. (2)						
パラオ Palau	56.9	27.7	WSW	2	1	K	b	-	仁川 Zinsen	56.2	25.3	S	2	10	S	r	-				
恒春 Kōsūn	56.0	30.6	-	1	10	CS	c	-	江陵 Kōryō	57.0	21.8	-	0	10	SK	c	1				
澎湖 Hōko	56.4	30.7	S	6	9	CS	c	-	元山 Gensan	55.4	27.3	E	3	0	-	b	-				
臺北 Taihoku	55.8	31.7	NW	3	4	SK	bc	-	咸興 Hwŏng	56.0	23.5	S	3	2	SK	b	-				
石垣 Isigakizima	56.5	30.4	SSW	2	2	SK	b	-	雄基 Yūki	55.7	24.7	S	4	8	C	c	-				
那覇 Naha	57.4	27.9	-	0	4	SK	bc	23	中江津 Tyūkōtin	53.0	30.3	-	1	0	K	b	-				
名瀬 Naze	57.1	31.6	N	3	2	K	b	-	龍岩浦 Ryūganpo	55.7	28.5	SSW	3	2	S	b	-				
鹿兒島 Kagosima	57.3	30.8	W	3	1	K	b	-	大連 Dairen	56.2	26.2	SSE	3	7	KC	bc	-				
宮崎 Miyazaki	57.4	30.2	E	2	9	CS	c	-	營口 Yinkow	55.3	29.1	SW	3	0	K	b	-				
熊本 Kumamoto	57.2	31.8	WSW	2	3	CK	bc	-	奉天 Mukden	54.3	30.4	SW	6	0	K	b	-				
足摺 Asizuri	57.5	28.8	WSW	4	6	C	bc	-	長春 Changchun	53.9	28.5	-	1	10	K	c	1				
高知 Kōchi	57.7	30.4	-	1	9	C	c	-	天津 Tientsin	54.4	33.4	-	0	0	K	b	-				
室戸 Muroto	57.4	28.1	W	4	10	C	c	-	青島 Tsingtau	55.1	27.8	SSE	5	3	K	bc	-				
和歌山 Wakayama	57.1	30.6	SW	4	8	C	c	-	上海 Shanghai	55.2	32.3	SE	3	0	K	b	-				
潮崎 Siomisaki	57.6	28.6	-	1	10	C	c	-	ラサライ Rasazima	-	-	-	-	-	-	-	-				
大分 Ōita	57.2	29.5	N	2	7	K	bc	-	大東島 Ōogarisima	56.1	-	NNW	3	9	C	c	-				
松山 Matuyama	56.9	31.0	S	2	9	CS	c	-	午前六時 6 a.m. 正午 NOON												
多度津 Tadotsu	56.4	33.2	W	3	4	C	bc	-	地名 気圧 風向 風力 気温 湿度 天気 気圧 風向 風力 気温 湿度 天気												
廣島 Hiroshima	56.1	31.5	SW	2	3	C	bc	-	STATIONS Air Pressure 700+ Wind Dir. Force Temp. Precip. Weather Air Pressure 700+ Wind Dir. Force Temp. Precip. Weather												
岡山 Okayama	56.4	33.8	SW	2	4	CS	bc	-	漢口 Hankow	54.4	N	1	27	-	c	55.1	E	1	35	-	bc
大阪 Ōsaka	56.9	31.1	WSW	4	8	CS	c	-	芝罘 Chefoo	55.0	-	0	23	2	c	56.3	-	0	25	-	c
富江 Tomie	57.7	28.8	WSW	5	2	SK	b	-	船名 東経 北緯 気圧 風向 風力 天気												
長崎 Nagasaki	57.9	28.7	W	3	7	K	bc	-	SHIP. E Long. N Lat. Air Pressure 700+ Wind (3) Dir. Force Weather.												
福岡 Fukuoka	57.4	29.8	NW	3	9	K	c	-	6thDaibosi m.	143	47	54.9	SW	3	bc						
熊本 Kumamoto	57.1	29.8	SSE	2	4	SK	bc	-	Ural m.	127	34	55.9	SW	1	bc						
下関 Simonoseki	57.6	29.2	NW	4	0	SK	b	-	Dairen m.	122	32										

天氣圖
WEATHER CHART.
THE CENTRAL METEOROLOGICAL OBSERVATORY OF JAPAN, TOKYO



等壓線 Isobaric line
等溫線 Isothermal line
不連續線 Line of discontinuity
快晴 Clear
晴 Fair
曇 Cloudy
雨 Rain
雪 Snow
霧 Fog
雷雨 Thunder-storm
濃煙霧 Thick haze
軟風 Light Wind 2-4 m.p.s.
和風 Moderate Wind 4-6 m.p.s.
疾風 Strong Wind 6-10 m.p.s.
強風 Gale 10-15 m.p.s.
烈風 Strong Gale 15-20 m.p.s.
颶風 Hurricane 20-25 m.p.s.
25-29 m.p.s.
29-35 m.p.s.
35-40 m.p.s.
40 <

波/浪線 Sea-Disturbance; 無記號/海面平滑 No symbol means dead calm; 海面波紋 Smooth; 浪少/少波 Slight; 浪可/波 Moderate; 浪稍高/ Rough; 浪甚高/ Very high; 怒濤 Phenomenal; 方向/ウネリ又/浪/來/方向 Direction shows in which swell or roller comes.

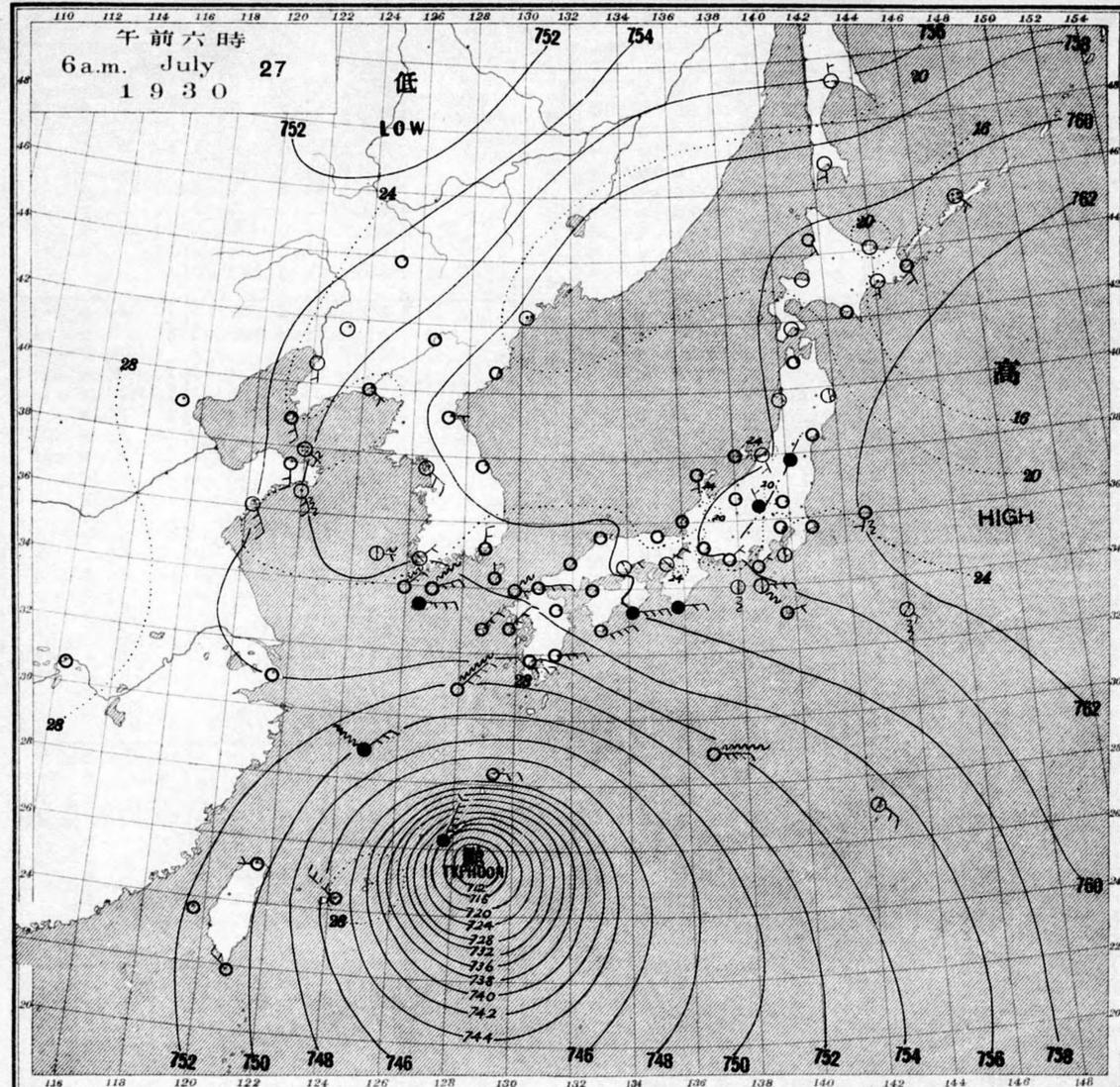
明治廿七年三月七日第三種郵便物認可
昭和五年七月廿八日發行

發行人 發行所
東京市神田區竹下町成番地

中央氣象臺

東京市神田區西小川町二丁目四番地 電話九段一八四四番
印刷販賣者清華堂 山田忠義(定價郵稅共壹拾金五錢)

天氣圖
WEATHER CHART.
THE CENTRAL METEOROLOGICAL OBSERVATORY OF JAPAN, TOKYO



天氣豫報		WEATHER FORECASTS	
第一區 北乃至東, 風 風雨強	風雨強	I N-E stormy, improving later	
第二區 全	曇	II N-E cloudy	
第三區 全	晴驟雨	III N-E fair, but showery	
第四區 全	曇	IV N-E cloudy	
第五區 南乃至東, 風 晴驟雨	晴驟雨	V S-E fair, but showery	
第六區 全	全	VI S-E fair, but showery	
第七區 全	全	VII S-E fair, but showery	
第八區 全	雲 海岸地方霧	VIII S-E cloudy, foggy along coast	
第九區 全	晴	IX S-E fair	

東京豫報 TOKYO.
今晚明日(南)風ア晴ラシク曇ヲリナク尚驟雨氣味アリ

暴風警報
第一區 暴風和風 二十七日午後八時五分警戒ス
第二區 風雨強 二十七日午後八時五分警戒ス
第三區 二十七日午前八時二十五分警戒ス

七月廿六日午前六時各地觀測表
OBSERVATIONS at 6 a.m. (135° M.S.T.) July 26 1930

測候所		氣壓	氣溫	風向	風速	雲量	雲形	天氣	雨量	測候所		氣壓	氣溫	風向	風速	雲量	雲形	天氣	雨量
STATIONS		Air Press. 700+	Air Temp. °C	Wind Direc.	Vel. m/s	Clouds Amt.	Form	Weather	Precip. mm. (1)	STATIONS		Air Press. 700+	Air Temp. °C	Wind Direc.	Vel. m/s	Clouds Amt.	Form	Weather	Precip. mm. (1)
パラオ Palau	55.6	27.2	SW	4	10	K	c	-	-	山形 Yamagata	59.5	22.6	-	1	10	S	c	8	-
恒春 Kōsūn	54.6	25.6	NNW	2	1	SK	b	-	-	秋田 Akita	60.0	19.5	-	1	1	C	b	-	-
臺南 Tajnan	54.7	24.7	NW	2	0	-	b	-	-	水戸 Mito	59.1	23.5	-	0	6	K	bc	126	-
臺北 Taihoku	55.3	24.9	-	1	6	C	-	-	-	小名瀬 Onahama	59.2	22.0	-	0	10	S	f	30	-
澎湖 Hōko	55.4	26.3	-	1	7	SK	bc	-	-	石巻 Isinomaki	59.1	23.4	-	0	10	SK	c	-	-
臺北 Taihoku	55.1	24.0	-	1	4	C	bc	-	-	水津 Midusawa	59.3	21.4	N	2	3	KC	bc	-	-
石垣 Isigakizima	55.1	24.0	-	1	4	C	bc	-	-	盛岡 Morioka	59.8	19.8	-	1	1	C	b	4	-
那覇 Naha	53.7	27.1	N	4	0	C	b	-	-	宮古 Miyako	59.5	22.0	-	1	8	SK	c	6	-
那覇 Naha	51.6	27.0	NNW	12	7	S	bc	-	-	青森 Aomori	60.0	21.3	-	1	10	SK	c	1	-
鹿兒島 Kagosima	52.4	27.8	NNE	9	8	SK	c	1	-	函館 Hakodate	59.3	21.0	-	1	9	SK	c	-	-
鹿兒島 Kagosima	55.6	25.3	WNW	2	2	C	b	-	-	壽島 Suttu	59.5	20.5	-	0	10	S	c	-	-
宮崎 Miyazaki	55.9	25.8	N	2	3	KN	bc	-	-	札幌 Sapporo	59.6	20.4	WNW	2	10	S	c	-	-
熊本 Kumamoto	56.2	24.6	-	1	1	C	b	-	-	札幌 Haboro	58.9	19.6	SE	2	10	S	c	-	-
足摺 Asizuri	56.8	26.7	ENE	10	9	N	c	-	-	旭川 Asahigawa	58.8	18.8	-	1	9	S	c	-	-
高知 Kōchi	57.7	24.0	-	0	8	SK	c	-	-	浦河 Urakawa	59.5	20.0	ESE	2	10	S	f	-	-
室戸 Muroto	57.5	24.2	NE	3	10	KN	c	25	-	帯広 Obihiro	59.4	20.0	-	1	10	S	c	-	-
徳島 Tokushima	56.8	26.3	-	1	7	SK	bc	-	-	網走 Abasiri	58.9	17.4	-	0	10	S	f	4	-
和歌山 Wakayama	57.9	25.0	ENE	3	4	KC	bc	-	-	釧路 Kusiro	59.7	18.1	-	0	10	S	f	2	-
高松 Takamatsu	57.8	25.4	NE	3	10	KN	c	7	-	新庄 Nemuro	59.5	18.2	ESE	2	9	SK	c	24	-
大分 Ōita	57.1	24.1	-	0	1	C	b	-	-	稚子 Syana	59.7	16.8	SE	2	10	S	f	-	-
松山 Matuyama	57.2	24.4	-	0	3	C	bc	6	-	大沼 Ootomari	58.4	18.4	-	1	10	S	t?	-	-
多度津 Tadotsu	56.9	26.1	-	0	4	SK	bc	-	-	敦賀 Sikka	56.1	15.8	NNW	2	0	-	f	-	-
廣島 Hiroshima	57.5	25.1	-	1	10	S	c	3	-	益山 Husan	57.7	23.5	-	1	7	SK	bc	-	-
岡山 Okayama	57.8	24.8	-	1	10	SK	c	23	-	津州 Saisyūtō	56.4	23.0	SE	2	1	K	b	-	-
神戸 Kōbe	57.9	25.4	-	1	4	CK	bc	1	-	水戸 Muroto	59.5	20.0	ESE	2	10	S	f	-	-
大阪 Ōsaka	57.8	25.5	NE	2	2	SK	b	-	-	仁川 Zinsen	57.3	23.7	-	1	10	S	f	-	-
京都 Kyōto	58.1	24.0	-	1	1	SK	b	7	-	江陵 Kōryō	59.0	21.5	-	1	10	S	f	-	-
八木 Yagi	58.6	23.5	-	0	9	SK	c	31	-	元山 Gensan	58.5	22.3	-	0	10	S	c	-	-
富江 Tomie	56.3	25.7	N	3	1	C	b	-	-	横濱 Zyōsin	59.1	19.4	-	0	10	S	c	-	-
長崎 Nagasaki	56.5	25.3	-	1	10	SK	c	-	-	雄基 Yūki	58.6	18.3	-	1	10	S	f	-	-
佐賀 Saga	56.4	25.2	-	0	8	C	c	-	-	中江津 Tyūkōtin	57.4	20.0	-	1	10	S	c	-	-
福岡 Fukuoka	56.6	25.3	-	0	10	C	c	-	-	龍岩 Ryūganpo	57.0	22.8	-	1	10	SK	f	-	-
藤原 Ituhara	57.3	24.9	N	3	10	S	c	-	-	大連 Dairen	56.4	22.8	SSE	5	10	S	f	-	-
下関 Simonoseki	56.8	26.0	E	4	8	CS	c	-	-	營口 Yinkow	56.4	23.8	-	1	8	S	c	-	-
濱田 Hamada	57.3	24.5	-	1	10	SK	c	-	-	奉天 Mukden	56.1	22.7	-	1	10	S	c	-	-
坂井 Sakai	57.9	26.3	ENE	2	10	N	r	-	-	長春 Changchun	55.6	22.1	-	1	1	SK	b	-	-
宮津 Miyadu	58.0	24.2	-	1	7	SK	bc	17	-	天津 Tientsin	54.7	25.8	-	1	10	SK	c	-	-
津 Tsu	58.4	24.8	NNW	2	10	KN	t	5	-	青島 Tsingtau	55.5	23.0	SSE	4	10	SK	c	1	-
岐阜 Gifu	58.7	24.4	-	1	6	SK	bc	53	-	上海 Shanghai	54.8	26.0	E	2	10	CS	c	-	-
名古屋 Nagoya	58.9	23.9	-	1	7	SK	bc	31	-	ラサツ Rasazima	-	-	-	-	-	-	-	-	
濱松 Hamamatu	59.0	23.5	NE	3	10	N	c	49	-	大東島 Ooagarizima	-	-	-	-	-	-	-	-	
長津 Nagaturo	59.2	26.0	-	1	9	SK	c	-	-	サパン Saipan	-	-	-	-	-	-	-	-	
沼津 Numadu	59.4	24.7	-	1	10	SK	c	96	-	ポナペ Ponape	56.8	27.1	-	1	10	SK	c	2	-
横濱 Yokohama	59.1	26.0	S	3	0	K	b	-	-	船名	東經	北緯	氣壓	風向	風力	天氣			
東京 Tōkyō	58.9	25.0	-	0	10	SK	c	-	-	SHIP.	E Long.	N Lat.	Air Pressure 700+	Wind ③ Direc.	Force	Weather.			
東谷 Kumagaya	58.9	23.3	-	1	3	CK	bc	55	-	Mizuho m.	127	31	53.9	NE	2	bc			
布良 Mera	59.1	26.6	SSW	2	2	CK	b	-	-	Baikal m.	127	34	53.9	NE	2	bc			
鎌子 Tyōsi	58.9	25.9	SW	3	0	K	b	17	-	Milan m.	125	28	42.7	NNE	1	bc			
八丈島 Hatidōyōzima	58.5	27.2	SE	2	0	K	b	17	-	6th Daiboso m.	144	46	58.4	SW	3	f			
父島 Titizima	55.9	27.4	ESE	9	10	N	c	10	-	Tainan m.	133	32	58.4	ENE	3	b			
筑波山 Tukubasan	60.0	19.9	SSW	3	7	S	bc	10	-	Taiyū m.	131	31	55.1	NE	3	c			
高山 Takayama	60.3	20.4	-	1	10	N	r	61	-	NYK Kasuga m.	138	34	58.7	ESE	2	c			
飯田 Iida	61.5	22.9	-	0	6	CK	bc	3	-	Nanrei m.	125	36	56.7	SE	2	c			
松本 Matsumoto	59.5	21.4	-	0	7	SK	bc	2	-	Tanker-Syōyō m.	143	36	58.4	SW	3	bc			
長野 Nagano	58.9	23.0	-	0	10	S	f	37	-	Gin'yō m.	149	31	61.5	E	3	bc			
甲府 Kōfu	59.8	23.7	-	0	10	SK	c	5	-	Laplata m.	148	39	65.8	SW	3	bc			
前橋 Maebasi	57.8	22.9	-	1	8	SK	c	33	-	觀測所	時刻	氣壓	風向	風力	氣溫	天氣			
足尾 Asio	59.3	19.2	-	0	3	SK	bc	15	-	STATIONS	Time	Air Pressure 700+	Wind ③ Direc.	Force	Air Temp.	Weather.			
宇都宮 Utsunomiya	59.0	23.5	-	0	10	N	c	64	-	Hongkong									
福島 Fukuima	59.2	24.5	-	1	10	S	c	-	-	Manila									
彦根 Hikone	58.2	23.3	-	0	8	KC	c	-	-	Appari									
伊豆 Ibukisan	59.8	17.8	SE	6	10	S	f	36	-	Legaspi									
福井 Fukui	58.4	24.7	-	0	10	SK	c	-	-	Hilo									
金澤 Kanazawa	58.4	24.8	-	1	10	SK	c	-	-	Surigao									
輪島 Wajima	59.3	22.3	-	1	10	S	c	1	-	Yap									
伏木 Fusiki	59.1	25.1	E	2	10	N	r	1	-	Guam									
高田 Takata	59.2	23.9	-	0	10	N	c	1	-	Buao									
新潟 Niigata	59.4	24.3	NNE	2	10	N	r	103	-	Wladivostock	7	57.9	-	0	-	-	-	-	
相川 Aikawa	59.3	23.9	-	0	10	SK	c	-	-	Nikolaievsk	7	52.8	SE	1	-	-	-	-	

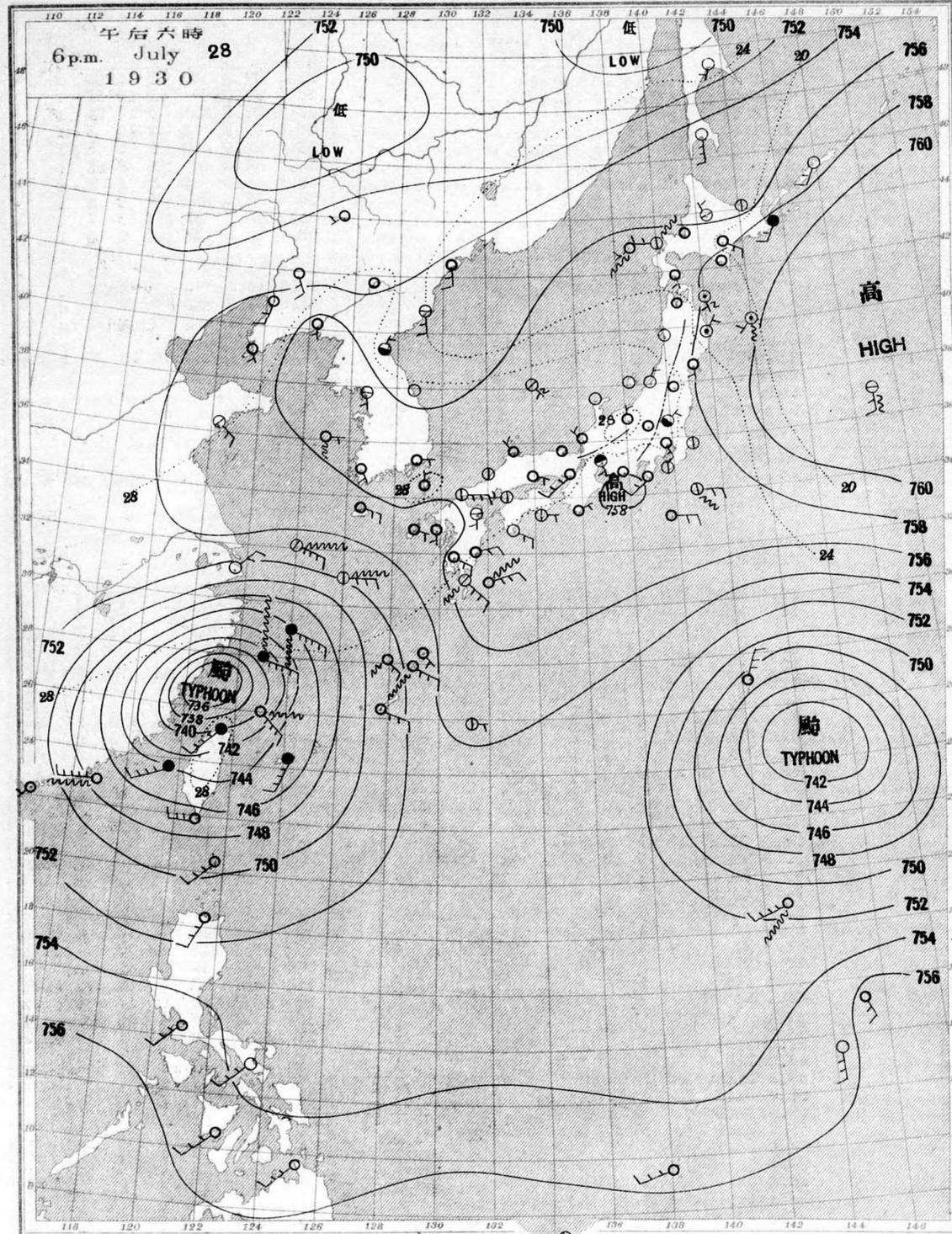
天氣 Weather 快晴 Clear 晴 Fair 曇 Cloudy 雨 Rain 雪 Snow 霧 Fog 雷雨 Thunderstorm 濃霧 Thicket 記號 Notation b bc c r s f t h

七月廿五日午後六時各地觀測表
OBSERVATIONS at 6 p.m. (135° M.S.T.) July 25 1930

測候所		氣壓	氣溫	風向	風速	雲量	雲形	天氣	雨量	測候所		氣壓	氣溫	風向	風速	雲量	雲形	天氣	雨量
STATIONS		Air Press. 700+	Air Temp. °C	Wind Direc.	Vel. m/s	Clouds Amt.	Form	Weather	Precip. mm. (2)	STATIONS		Air Press. 700+	Air Temp. °C	Wind Direc.	Vel. m/s	Clouds Amt.	Form	Weather	Precip. mm. (2)
パラオ Palau	55.2	26.3	SW	5	10	SC	c	-	-	仁川 Zinsen	56.4	28.9	W	3	1	K	b	-	-
恒春 Kōsūn	56.0	30.1	NW	3	9	SK	c	-	-	江陵 Kōryō	56.9	26.8	NNE	2	0	K	b	-	-
臺南 Tajnan	56.4	29.7	SW	3	10	CS	c	-	-	元山 Gensan	56.3	26.0	N	4	2	KN	b	-	-
臺北 Taihoku	55.9	30.2	NW	4	9	SK	c	-	-	横濱 Zyōsin	58.0	22.0	SSE	2	4	S	bc	-	-
澎湖 Hōko	56.3	30.3	NNW	3	1	SK	b	-	-	雄基 Yūki	57.1	25.1	S						

天氣圖
WEATHER CHART.

THE CENTRAL METEOROLOGICAL OBSERVATORY OF JAPAN. TOKYO



等壓線 Isobaric line
等溫線 Isothermal line
不連續線 Line of discontinuity

○ 快晴 Clear
① 晴 Fair
● 曇 Cloudy
● 雨 Rain
⊙ 濃煙霧 Thick haze

⊙ 雪 Snow
⊙ 霧 Fog
⊙ 雷雨 Thunder-storm

○ 軟風 Light Wind 2-4
○ 和風 Moderate Wind 4-6
○ 疾風 Strong Wind 6-10
○ 強風 Gale 10-15

○ 烈風 Strong Gale 15-20
○ 颶風 Hurricane 20-25
○ 25-29
○ 35-40
○ 40 <

波 模樣 Sea Disturbance; 無記號 海面平滑 No symbol means dead calm; 〰 海面波打り Smooth; 〰〰 波打り Swell; 〰〰〰 波打り Slight; 〰〰〰〰 波打り Moderate; 〰〰〰〰〰 波打り Rough; 〰〰〰〰〰〰 波打り Very high; 〰〰〰〰〰〰〰 怒濤 Phenomenal; 方向ハウネリ又ハ浪ノ来ル方向 Direction shows in which swell or roller comes.

明治廿七年三月七日第三種郵便物認可
昭和五年七月廿九日發行

發行人 發行所
東京市神田區竹下町或番地

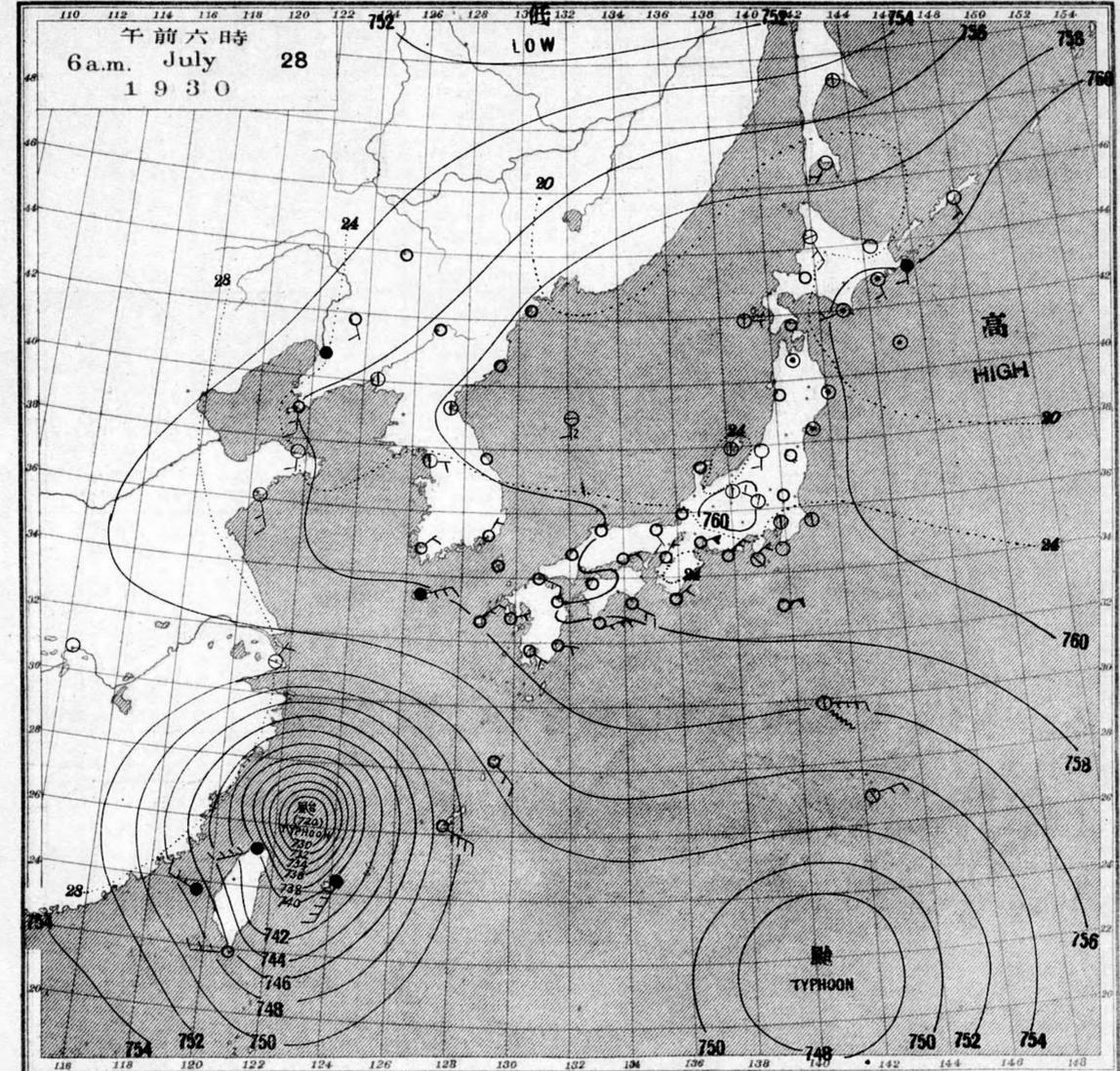
中央氣象臺

東京市神田區西小川町一丁目四番地 電話九段一八四四番
印刷販賣者清華堂 山田忠義(定價郵稅共壹拾金五錢)

天氣圖

WEATHER CHART.

THE CENTRAL METEOROLOGICAL OBSERVATORY OF JAPAN. TOKYO.



天氣圖第二〇九號

天氣豫報

第一區	南乃至東風	天氣良好
第二區	北乃至東風	曇
第三區	全	全
第四區	全	全
第五區	南乃至東風	晴驟雨
第六區	北乃至東風	全
第七區	南乃至東風	晴沿岸地方霧
第八區	全	全
第九區	全	晴

WEATHER FORECASTS

I S-E	improving
II N-E	cloudy
III N-E	cloudy
IV N-E	cloudy
V S-E	fair, but showery
VI N-E	fair, but showery
VII S-E	fair, foggy along coast
VIII S-E	fair, foggy along coast
IX S-E	fair

東京區地圖

天氣概況

颶風ハ今朝六時ハ台北北東方約百ハノ料海上ニアリ
針路ヲ北西ニ進ツテ居リス中心深度ハ七ニシテ又ハ以下ノ
猛烈ナルテ琉球南部台灣北部等ハ暴風雨ナリ石垣島
台北ハ昨日中ニ之ハ二三九粒及ビ二一ノ粒、豪雨ナリ全
南降リ續ク居リス内地ハ高氣壓、勢力範圍内ガ一般ニ
清曇リカ多ク東北北海道、東海岸ハ濃霧、関東地方ハ晴
レテ居リス朝鮮ハ晴レリ、臺灣ツツニス温度ハ一般ニ平均三
一二度方高イガアリマス今朝富士山頂ハ天氣ハ晴レテ
風ハ三米三度ハ四度一分ガアリマス

東京豫報 TOKYO.

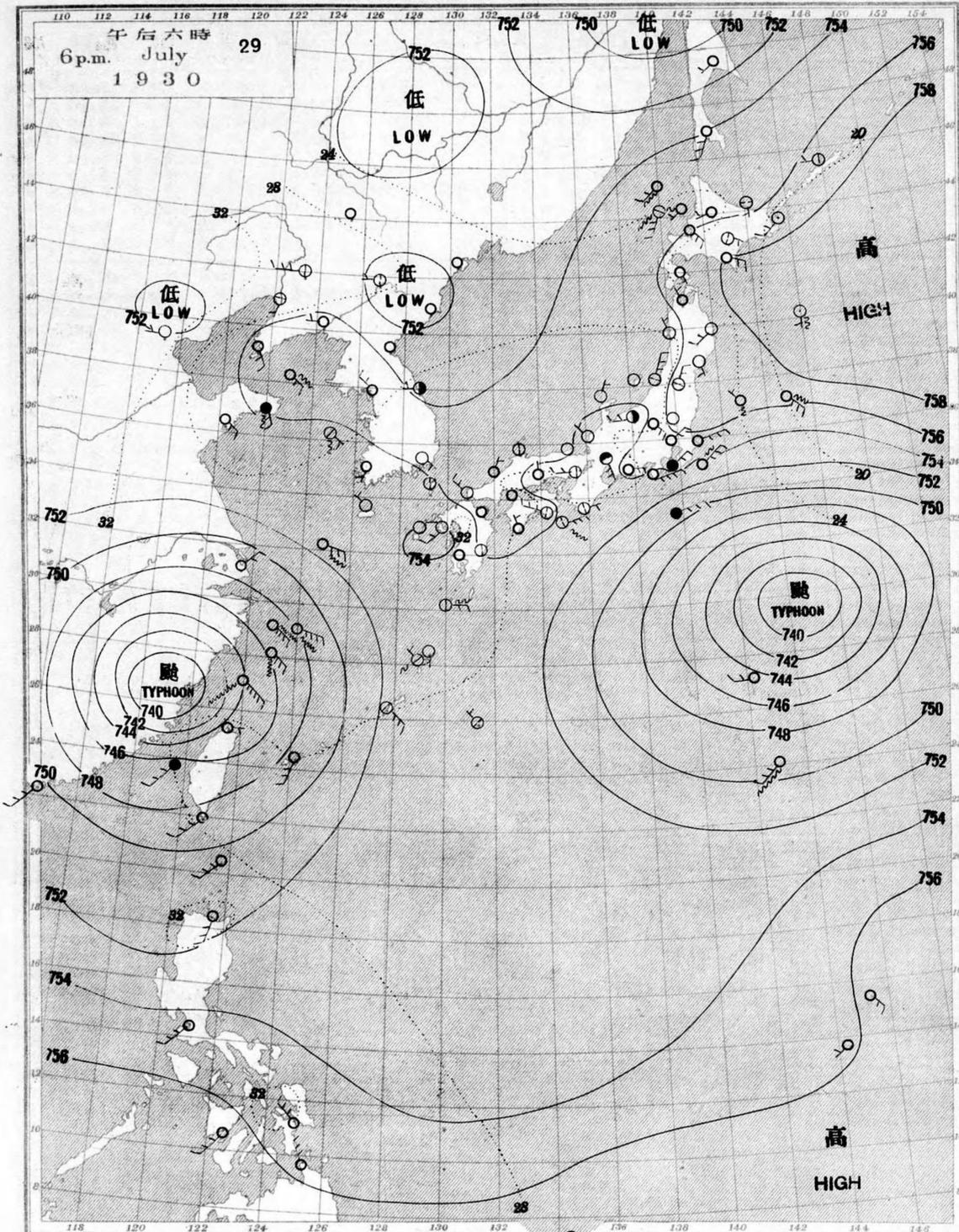
今晚ハ南風晴レリ曇ツク
明日ハ南風曇時々晴

七月廿七日午前六時各地觀測表
OBSERVATIONS at 6 a.m. (135° M.S.T.) July 27 1930

測候所	氣壓	氣溫	風向	風速	雲量	雲形	天氣	雨量	測候所	氣壓	氣溫	風向	風速	雲量	雲形	天氣	雨量
STATIONS	Air Press. mm. 700+	Air Temp. °C	Wind Direc.	Vel. m/s	Clouds Amt.	Form	Weather	Precip. mm. (1)	STATIONS	Air Press. mm. 700+	Air Temp. °C	Wind Direc.	Vel. m/s	Clouds Amt.	Form	Weather	Precip. mm. (1)
パラオ Palau	56.1	27.1	SW	3	10	CS	c	1	山形 Yamagata	60.5	22.0	-	1	10	S	f	2
恒春 Kōsyun	50.2	26.6	NW	5	9	SK	c	-	秋田 Akita	60.4	20.1	-	1	0	-	b	-
臺東 Taitō	49.9	25.4	NW	3	3	CS	bc	-	水戸 Mito	61.0	23.4	-	0	10	S	c	-
臺南 Tajnan	51.1	25.6	-	1	8	SK	c	-	小名浜 Onahama	61.1	21.3	-	0	10	S	f	2
澎湖 Hōko	51.4	26.5	-	1	10	SK	c	-	石巻 Isinomaki	60.8	22.8	-	0	10	SK	c	-
臺北 Taihoku	50.5	26.3	W	3	10	SK	c	-	水戸 Mito	60.7	23.1	-	1	10	S	c	-
石垣 Isigakizima	45.8	28.0	NW	10	10	SK	c	-	水戸 Mito	60.7	21.5	-	1	10	S	c	-
那覇 Naha	19.0	25.6	NNE	35	10	N	r	67	盛岡 Morioka	61.0	20.1	-	1	4	KC	bc	-
名瀬 Naze	45.0	27.6	E	4	10	SK	c	93	宮古 Miyako	60.8	20.4	-	0	10	S	c	-
鹿兒島 Kagosima	53.5	28.0	E	6	10	SK	c	3	青森 Aomori	60.9	20.4	-	1	0	-	b	-
宮崎 Miyazaki	54.9	27.6	E	6	10	KC	c	19	鹿角 Hakodate	60.9	20.4	-	1	0	-	b	-
熊本 Kumamoto	54.7	25.1	N	3	10	N	r	2	釧路 Kusu	60.8	22.4	SSE	4	1	S	b	-
足摺 Asizuri	56.5	26.7	ENE	11	10	CS	c	13	札幌 Sapporo	60.7	19.4	-	1	0	-	b	-
高知 Kōchi	58.0	24.1	-	1	7	C	bc	-	羽根 Haboro	61.1	17.8	SSE	3	10	S	c	-
室戸 Muroto	57.5	24.5	E	11	10	N	r	15	旭川 Asahigawa	60.9	17.6	-	0	10	S	f	-
徳島 Tokushima	58.5	24.8	-	0	0	-	b	-	浦河 Urakawa	61.1	19.4	-	1	10	S	c	-
和歌山 Wakayama	57.2	25.0	NE	2	7	C	bc	4	帯広 Obihiro	60.8	19.8	-	1	10	S	f	-
潮響 Siomisaki	58.2	26.0	E	5	10	KN	r	11	網走 Abasiri	60.2	21.3	-	0	0	-	b	-
大分 Ōita	56.8	25.1	-	0	10	N	r	4	釧路 Kusu	61.1	15.7	S	2	10	S	f	-
熊本 Matuyama	57.1	24.7	-	0	10	SK	c	4	根室 Nemuro	61.2	15.7	SSE	3	10	S	c	-
多摩津 Tadotsu	57.5	25.4	-	1	1	KC	b	2	釧路 Kusu	60.7	15.7	SE	2	0	S	h	-
廣島 Hiroshima	57.5	25.1	N	2	8	SK	bc	4	大泊 Ootomari	58.8	19.6	S	3	0	-	b	-
岡山 Okayama	58.3	25.4	ENE	2	7	C	bc	-	敷香 Sikka	56.0	22.0	N	2	4	KC	bc	-
神戸 Kōbe	58.5	27.2	NE	5	7	C	bc	-	釜山 Husan	57.1	24.6	E	4	10	S	c	-
大阪 Ōsaka	58.2	26.4	NE	4	7	CS	bc	56	濟州島 Saisyūtō	55.2	25.3	N	6	10	N	r	-
京都 Kyōto	59.1	25.9	ENE	2	9	SK	c	-	水戸 Mito	56.0	23.7	NE	2	3	CS	bc	-
八木 Yagi	58.8	23.8	-	0	8	SK	c	-	仁川 Zinsen	57.2	23.2	SE	5	1	CS	b	-
富江 Tomie	54.6	27.3	NE	5	10	KC	c	-	江陵 Kōryō	59.4	21.0	-	0	10	SK	c	-
長崎 Nagasaki	54.7	26.6	NE	6	10	SK	c	-	元山 Gensan	59.3	21.9	E	2	10	SK	c	-
佐賀 Saga	55.2	26.8	NNE	4	10	CS	c	21	城津 Zyoisin	58.7	20.5	-	0	10	S	c	-
福岡 Fukuoka	56.0	25.7	-	1	10	SK	r	1	雄基 Yūki	59.3	18.9	-	1	10	S	f	1
福岡 Hukuoka	56.5	25.2	N	2	10	S	c	-	中江津 Tyūkōtin	56.6	20.6	-	1	9	CS	c	-
下関 Simonoseki	56.5	26.6	E	6	10	SK	c	-	龍岩浦 Ryūganpo	56.6	24.8	SE	2	9	SK	c	-
境 Sakai	57.1	24.3	-	1	10	SK	c	4	大連 Dairen	55.6	24.0	SSE	4	10	S	c	-
宮津 Miyadu	58.6	23.5	-	0	8	SK	c	7	營口 Yinkow	55.3	23.3	-	1	0	-	b	-
津 Tu	59.5	26.1	ENE	4	10	N	c	17	奉天 Mukden	54.7	22.6	S	2	0	SK	b	-
岐阜 Gifu	59.8	24.4	-	1	4	C	bc	14	長春 Changchun	54.2	22.0	-	1	10	C	c	-
名古屋 Nagoya	60.1	23.1	-	1	9	C	c	1	天津 Tientsin	52.2	25.8	-	1	10	SK	c	-
濱松 Hamamatu	59.9	23.7	NE	3	10	CS	c	-	青島 Tsingtau	54.0	24.0	SSE	6	2	K	b	-
長津島 Nagaturo	60.3	25.3	NE	3	10	CS	c	-	上海 Shanghai	54.0	25.9	-	0	9	C	c	-
沼津 Numadu	60.5	22.8	E	2	7	CS	bc	-	大東島 Ōagarizima	44.3	-	SE	13	10	CS	c	30-40
横浜 Yokohama	60.7	24.5	-	0	10	SK	c	-	サイパン Saipan	56.8	24.9	SSE	9	9	SK	r	7
東京 Tōkyō	60.6	25.4	-	0	10	S	c	-	ポナペ Ponape	58.3	23.1	-	0	1	KN	r	20
東京 Tōkyō	60.8	24.5	-	0	10	S	c	1	船名	東經	北緯	氣壓	風向	風力	天氣		
東京 Tōkyō	60.4	25.7	-	1	6	SK	bc	1	SHIP.	E Long.	N Lat.	Air Pressure 700+	Wind (3) Direc.	Force	Weather		
東京 Tōkyō	60.3	25.8	-	1	10	CS	c	-	OSK. Kōsyun	m.	125	29	49.0	NE	5	r	
東京 Tōkyō	60.3	25.8	-	1	10	CS	c	-	Genmei	m.	123	26	48.3	NW	5	c	
東京 Tōkyō	59.5	26.2	ENE	3	9	K	c	-	Mizuho	m.	123	27	46.0	N	5	c	
東京 Tōkyō	55.6	27.0	SE	5	7	SK	bc	1	Sanuki	m.	156	57	49.0	WSW	3	c	
東京 Tōkyō	61.4	19.6	-	1	6	CS	bc	3	Amazon	m.	126	34	45.2	NE	3	c	
東京 Tōkyō	61.1	19.6	-	0	10	S	f	4	Urup	m.	147	45	60.7	S	2	f	
東京 Tōkyō	61.4	20.8	-	0	10	SK	c	3	Haguro	m.	138	38	60.5	E	3	bc	
東京 Tōkyō	61.4	20.8	-	0	10	S	c	2	Tyōan	m.	122	37	54.9	SSE	3	f	
東京 Tōkyō	60.2	21.6	-	0	10	SC	c	22	Nanrei	m.	129	34	55.6	NE	6	bc	
東京 Tōkyō	61.4	22.4	-	0	10	SK	c	5	Mansyū	kan	122	24	49.2	W	3	bc	
東京 Tōkyō	60.6	23.4	NNW	2	10	N	r	20	Matukaze	kan	156	52	55.5	-	5	f	
東京 Tōkyō	61.4	19.8	-	0	10	SK	h	14	觀測所	時刻	氣壓	風向	風力	氣溫	天氣		
東京 Tōkyō	61.4	19.8	-	0	10	SK	h	14	STATIONS	Time	Air Pressure 700+	Wind (3) Direc.	Force	Air Temp.	Weather		
東京 Tōkyō	60.6	23.9	-	0	10	S	c	8	Hongkong	11	53.0	-	0	25	fog		
東京 Tōkyō	61.0	22.9	-	1	10	N	r	57	Manila	7	54.2	W	2	27	overcast		
東京 Tōkyō	58.9	25.1	-	1	6	C	bc	1	Appari	7	51.8	-	0	24	fair		
東京 Tōkyō	60.9	17.0	SE	13	10	S	f	18	Legaspi	7	53.3	WSW	4	26	overcast		
東京 Tōkyō	59.1	23.5	-	0	10	C	c	17	Hilo	7	55.1	SW	4	27	overcast		
東京 Tōkyō	58.8	23.6	ESE	2	8	CS	c	3	Surigao	7	54.5	WSW	4	27	overcast		
東京 Tōkyō	59.7	23.2	S	2	10	CS	c	-	Yap	7	55.7	SW	4	-	overcast		
東京 Tōkyō	59.7	24.5	-	1	10	SK	f	30	Guam	7	55.4	S	2	-	rain		
東京 Tōkyō	60.1	23.4	-	0	10	CS	c	94	Baso	7	55.4	S	2	-	rain		
東京 Tōkyō	59.9	24.5	SSE	2	3	CK	bc	-	Wladivostock	7	59.3	E	2	-	-		
東京 Tōkyō	59.8	23.5	-	1	8	KC	c	-	Scrapleff	7	58.3	-	0	-	-		
東京 Tōkyō	60.9	17.0	SE	13	10	S	f	18	Kloster-Kamp	7	53.1	SE	0?	-	-		
東京 Tōkyō	59.1	23.5	-	0	10	C	c	17	Favlovitch	7	52.1	N	3	-	-		
東京 Tōkyō	58.8	23.6	ESE	2	8	CS	c	3	Blagovestchensk	7	53.1	S	4	-	-		
東京 Tōkyō	59.7	23.2	S	2	10	CS	c	-	Khabarovsk	7	57.4	SW	3	-	-		
東京 Tōkyō	59.7	24.5	-	1	10	SK	f	30	Mur-Amurskii	7	58.2	-	0	-	-		
東京 Tōkyō	60.1	23.4	-	0	10	CS	c	94	Bikin	7	58.1	E	1	-	-		
東京 Tōkyō	59.9	24.5	SSE	2	3	CK	bc	-	Arkhar	7	56.2	SE	2	-	-		
東京 Tōkyō	59.8	23.5	-	1	8	KC	c	-	Harbin	7	56.6	S	2	-	-		
東京 Tōkyō	60.9	17.0	SE	13	10	S	f	18	Alexandrovsk	7	54.0	S	4	-	-		
東京 Tōkyō	59.1	23.5	-	0	10	C	c	17	Petropavlovsk	7	51.0	NW	4	-	-		
東京 Tōkyō	58.8	23.6	ESE	2	8	CS	c	3	Wladivostock	13	59.5	SE	2	-	-		
東京 Tōkyō	59.7	23.2	S	2	10	CS	c	-	Nikolaievsk	13	52.0	S	2	-	-		
東京 Tōkyō	59.7	24.5	-	1	10	SK	f	30	Harbin	13	56.0	SW	3	-	-		
東京 Tōkyō	60.1	23.4	-	0	10	CS	c	94	Khabarovsk	13							

天氣圖
WEATHER CHART.

THE CENTRAL METEOROLOGICAL OBSERVATORY OF JAPAN. TOKYO



等壓線 Isobaric line	○ 快晴 Clear	⊙ 雪 Snow	○ 軟風 Light Wind 2-4 m.p.s.	⊙ 烈風 Strong Gale 15-20 m.p.s.	⊙ 颶風 Hurricane 25-35 m.p.s.
等溫線 Isothermal line	① 晴 Fair	⊙ 霧 Fog	○ 和風 Moderate Wind 4-6 m.p.s.	⊙ 疾風 Strong Wind 6-10 m.p.s.	⊙ 疾風 Strong Wind 20-25 m.p.s.
不連續線 Line of Discontinuity	● 曇 Cloudy	⊙ 雷雨 Thunderstorms	○ 疾風 Strong Wind 10-15 m.p.s.	⊙ 疾風 Strong Wind 25-29 m.p.s.	⊙ 疾風 Strong Wind 40 <
波 橫線 Sea Disturbance; 無記號海面平滑 No symbol means dead calm; 海面波高 Small Swell; 浪少 Small Slight; 浪可 Moderate; 浪高 High; 浪甚高 Very high; 暴風 Phenomenal; 方向ハウネリ又ハ浪ノ来ノ方向 Direction shows in which swell or roller comes.	● 雨 Rain	⊙ 濃煙霧 Thick haze	○ 疾風 Strong Wind 10-15 m.p.s.	⊙ 疾風 Strong Wind 25-29 m.p.s.	⊙ 疾風 Strong Wind 40 <

明治廿七年三月七日第三種郵便物認可
昭和五年七月三十日發行

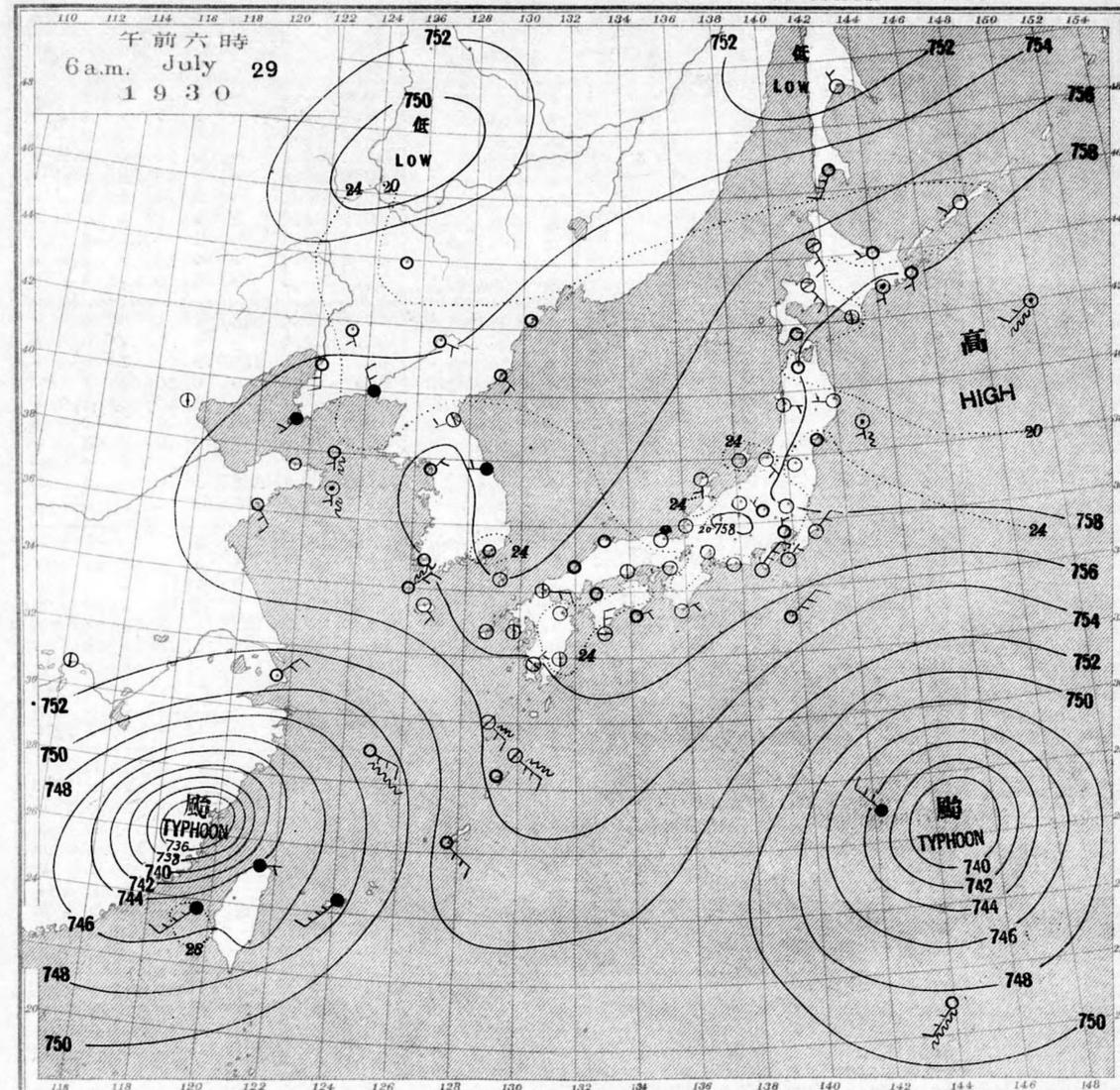
發行人發行所
東京市神田區竹町三丁目

中央氣象臺

東京市神田區西小川町二丁目四番地 電話九段二八四四番
印刷販賣者清華堂 山田忠義 (定價郵稅共壹拾金五錢)

天氣圖
WEATHER CHART.

THE CENTRAL METEOROLOGICAL OBSERVATORY OF JAPAN. TOKYO.



天氣圖第一一〇號

天氣豫報

第一區	南亞東風	雲少雨
第二區	北亞東風	晴
第三區	全	全
第四區	全	全
第五區	全	晴所驟雨
第六區	南亞東風	晴
第七區	全	晴海岸地方霧
第八區	全	全
第九區	全	雲

WEATHER FORECASTS

I S-E	cloudy with some rain
II N-E	fair
III N-E	fair
IV N-E	fair
V N-E	fair, showery at places
VI S-E	fair
VII S-E	fair, foggy along coast
VIII S-E	fair, foggy along coast
IX S-E	cloudy

東京豫報

IX S-E	cloudy
--------	--------

天氣概況

台灣北風風ハ各方面電報カ未着ノ詳ハ状況ハ合マレテ中心位置ハ中華民國福建省東海岸ニ於テ獲テス。台灣方面ハマダ相當荒レテオモシクハ。第一ノ風ハ小笠原島(南東洋上)ニ於テ北進シ居ル獲テス。中心位置ハ七四〇耗又ハ以下ノ程度ト思ハレマス。日本内地ハマダ高氣壓ノ範圍内ニ在リテ天氣良ク東北、北海道、東海上ニ濃霧ガカツテ居リマス。朝鮮ハ曇リ勝テ江陵、龍岩浦及大連ハ雨ガ降リ居リマス。溫度ハ一般ニ平年ノ高目獲テス。今朝富士山頂ノ天氣ハ快晴、風ハ未、溫度ハ四度七分ヲ示シマス。

東京豫報

今晚ハ南風後北風 天氣良シ
明日ハ北風後南風 天氣良シ 所ニ依リ一時驟雨獲テス

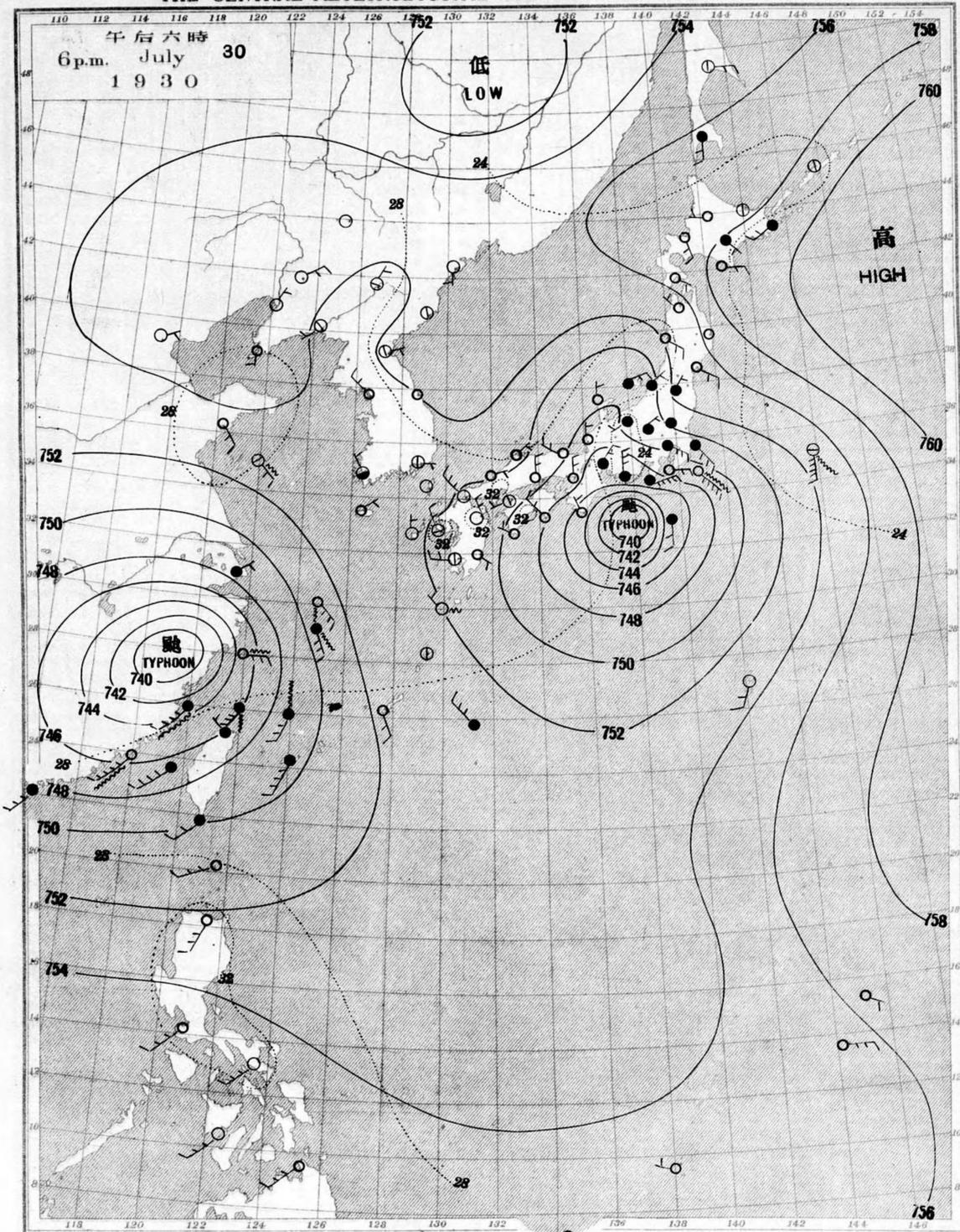
暴風警報

第一區(八日午後二時五分警戒ヲ解)

七月廿八日午前六時各地觀測表
OBSERVATIONS at 6 a.m. (135° M.S.T.) July 28 1930

STATIONS										STATIONS																		
Air Press.	Air Temp.	Wind	Clouds	Weather	Precip.	Air Press.	Air Temp.	Wind	Clouds	Weather	Precip.	Air Press.	Air Temp.	Wind	Clouds	Weather	Precip.											
mm. 700+	°C	Dir. Vel. m/s	Amt. Form		mm. (1)	mm. 700+	°C	Dir. Vel. m/s	Amt. Form		mm. (1)	mm. 700+	°C	Dir. Vel. m/s	Amt. Form		mm. (1)											
Palau	57.8	26.6	SW 2	10 C	c	-	山形 Yamagata	59.6	22.1	-	0 10 S	c	4	Palau	56.5	27.7	SW 4	9 C	c	-	仁川 Zinsen	56.2	30.6	SSE 4	2 K	b	-	
Palau	57.8	26.6	SW 2	10 C	c	-	秋田 Akita	59.5	20.0	-	1 10 CS	c	-	Palau	56.5	27.7	SW 4	9 C	c	-	江陵 Koryo	58.5	24.7	-	0 10 SK	b	-	
Palau	57.8	26.6	SW 2	10 C	c	-	水戸 Mito	59.7	23.9	-	0 10 S	f	-	Palau	56.5	27.7	SW 4	9 C	c	-	元山 Gensan	58.0	25.5	ENE 3	1 C	b	-	
Palau	57.8	26.6	SW 2	10 C	c	-	小名浜 Onahama	59.8	22.2	-	1 10 S	f	-	Palau	56.5	27.7	SW 4	9 C	c	-	横津 Zyosin	58.3	22.0	S 7	7 SK	b	-	
Palau	57.8	26.6	SW 2	10 C	c	-	石巻 Isinomaki	59.0	22.1	-	1 10 S	f	-	Palau	56.5	27.7	SW 4	9 C	c	-	雄基 Yuki	58.8	20.9	S 3	9 SK	b	-	
Palau	57.8	26.6	SW 2	10 C	c	-	水戸 Mito	59.5	22.9	-	0 10 S	c	-	Palau	56.5	27.7	SW 4	9 C	c	-	中江津 Tyukotin	53.0	30.3	E 4	2 K	b	-	
Palau	57.8	26.6	SW 2	10 C	c	-	盛岡 Morioka	59.7	22.7	S	2 10 S	c	-	Palau	56.5	27.7	SW 4	9 C	c	-	龍岩瀬 Ryuganpo	56.2	29.5	SSW 3	0 K	b	-	
Palau	57.8	26.6	SW 2	10 C	c	-	宮古 Miyako	59.5	21.0	-	1 10 S	f	-	Palau	56.5	27.7	SW 4	9 C	c	-	大連 Dairen	55.9	25.3	SSE 6	10 S	c	-	
Palau	57.8	26.6	SW 2	10 C	c	-	青森 Aomori	59.8	20.2	-	0 10 S	f	-	Palau	56.5	27.7	SW 4	9 C	c	-	營口 Yinkow	52.1	29.0	SW 4	8 K	c	-	
Palau	57.8	26.6	SW 2	10 C	c	-	函館 Hakodate	59.5	20.7	-	1 10 S	c	-	Palau	56.5	27.7	SW 4	9 C	c	-	奉天 Mukden	54.5	25.9	W 6	10 N	r	2	
Palau	57.8	26.6	SW 2	10 C	c	-	函館 Hakodate	59.5	20.7	-	1 10 S	c	-	Palau	56.5	27.7	SW 4	9 C	c	-	長春 Changchun	53.9	28.6	SSW 4	10 SK	c	-	
Palau	57.8	26.6	SW 2	10 C	c	-	函館 Hakodate	59.5	20.7	-	1 10 S	c	-	Palau	56.5	27.7	SW 4	9 C	c	-	天津 Tientsin	53.1	31.5	-	1 8 K	c	-	
Palau	57.8	26.6	SW 2	10 C	c	-	函館 Hakodate	59.5	20.7	-	1 10 S	c	-	Palau	56.5	27.7	SW 4	9 C	c	-	青島 Tsingtau	54.7	26.8	SSE 7	0 K	b	-	
Palau	57.8	26.6	SW 2	10 C	c	-	函館 Hakodate	59.5	20.7	-	1 10 S	c	-	Palau	56.5	27.7	SW 4	9 C	c	-	上海 Shanghai	52.6	31.6	N 3	4 KC	bc	-	
Palau	57.8	26.6	SW 2	10 C	c	-	函館 Hakodate	59.5	20.7	-	1 10 S	c	-	Palau	56.5	27.7	SW 4	9 C	c	-	ラサライ Rasazima	49.3	-	ESE 7	1 C	b	-	
Palau	57.8	26.6	SW 2	10 C	c	-	函館 Hakodate	59.5	20.7	-	1 10 S	c	-	Palau	56.5	27.7	SW 4	9 C	c	-	大東島 Ooagarizima	53.1	-	ESE 3	6 SK	bc	0-10	
Palau	57.8	26.6	SW 2	10 C	c	-	函館 Hakodate	59.5	20.7	-	1 10 S	c	-	Palau	56.5	27.7	SW 4	9 C	c	-	サイハイ Saipan	57.2	25.5	SSE 7	10 SC	c	4	
Palau	57.8	26.6	SW 2	10 C	c	-	函館 Hakodate	59.5	20.7	-	1 10 S	c	-	Palau	56.5	27.7	SW 4	9 C	c	-	ポナペ Ponape	57.4	26.7	ESE 3	10 N	c	31	
Palau	57.8	26.6	SW 2	10 C	c	-	函館 Hakodate	59.5	20.7	-	1 10 S	c	-	Palau	56.5	27.7	SW 4	9 C	c	-	船名	東經	北緯	氣壓	風向	風力	天氣	
Palau	57.8	26.6	SW 2	10 C	c	-	函館 Hakodate	59.5	20.7	-	1 10 S	c	-	Palau	56.5	27.7	SW 4	9 C	c	-	SHIP	E	N	Air Pressure	Wind	Temp.	Weath.	
Palau	57.8	26.6	SW 2	10 C	c	-	函館 Hakodate	59.5	20.7	-	1 10 S	c	-	Palau	56.5	27.7	SW 4	9 C	c	-	Long.	Lat.	700+	Dir. Force				
Palau	57.8	26.6	SW 2	10 C	c	-	函館 Hakodate	59.5	20.7	-	1 10 S	c	-	Palau	56.5	27.7	SW 4	9 C	c	-	Ise	m.	145	41	61.7	-	0	f
Palau	57.8	26.6	SW 2	10 C	c	-	函館 Hakodate	59.5	20.7	-	1 10 S	c	-	Palau	56.5	27.7	SW 4	9 C	c	-	Haguro	m.	139	42	60.0	E	1	bc
Palau	57.8	26.6	SW 2	10 C	c	-	函館 Hakodate	59.5	20.7	-	1 10 S	c	-	Palau	56.5	27.7	SW 4	9 C	c	-	Ganges	m.	120	23	46.5	W	7	c
Palau	57.8	26.6	SW 2	10 C	c	-	函館 Hakodate	59.5	20.7	-	1 10 S	c	-	Palau	56.5	27.7	SW 4	9 C	c	-	Mexico	m.	122	25	40.1	SW	7	r
Palau	57.8	26.6	SW 2	10 C	c	-	函館 Hakodate	59.5	20.7	-	1 10 S	c	-	Palau	56.5	27.7	SW 4	9 C	c	-	Bihuku	m.	156	57	53.6	W	1	c
Palau	57.8	26.6	SW 2	10 C	c	-	函館 Hakodate	59.5	20.7	-	1 10 S	c	-	Palau	56.5	27.7	SW 4	9 C	c	-	Tetudokei	m.	129	35	57.7	NE	4	c
Palau	57.8	26.6	SW 2	10 C	c	-	函館 Hakodate	59.5	20.7	-	1 10 S	c	-	Palau	56.5	27.7	SW 4	9 C	c	-	NYK. Syun'yō	m.	155	34	60.0	E	3	bc
Palau	57.8	26.6	SW 2	10 C	c	-	函館 Hakodate	59.5	20.7	-	1 10 S	c	-	Palau	56.5	27.7	SW 4	9 C	c	-	Hikawa	m.	149	39	61.2	WSW	3	c
Palau	57.8	26.6	SW 2	10 C	c	-	函館 Hakodate	59.5	20.7	-	1 10 S	c	-	Palau	56.5	27.7	SW 4	9 C	c	-	Toyohasi	m.	142	41	59.5	SSE	1	f
Palau	57.8	26.6	SW 2	10 C	c	-	函館 Hakodate	59.5	20.7	-	1 10 S	c	-	Palau	56.5	27.7	SW 4	9 C	c	-	Yoneyama	m.	142	40	58.4	-	0	f
Palau	57.8	26.6	SW 2	10 C	c	-	函館 Hakodate	59.5	20.7	-	1 10 S	c	-	Palau	56.5	27.7	SW 4	9 C	c	-	Amazon	m.	130	34	45.7	ENE	4	f
Palau	57.8	26.6	SW 2	10 C	c	-	函館 Hakodate	59.5	20.7	-	1 10 S	c	-	Palau	56.5	27.7	SW 4	9 C	c	-	觀測所	時刻	氣壓	風向	風力	氣温	天氣	
Palau	57.8	26.6	SW 2	10 C	c	-	函館 Hakodate	59.5	20.7	-	1 10 S	c	-	Palau	56.5	27.7	SW 4	9 C	c	-	STATIONS	Time	Air Pressure	Wind	Air Temp.	Weather.		
Palau	57.8	26.6	SW 2	10 C	c	-	函館 Hakodate	59.5	20.7	-	1 10 S	c	-	Palau	56.5	27.7	SW 4	9 C	c	-	Hongkong	17	52.1	WSW 2	30	overcast		
Palau	57.8	26.6	SW 2	10 C	c	-	函館 Hakodate	59.5	20.7	-	1 10 S	c	-	Palau	56.5	27.7	SW 4	9 C	c	-	Manila	15	53.6	WSW 5	30	overcast		
Palau	57.8	26.6	SW 2	10 C	c	-	函館 Hakodate	59.5	20.7	-	1 10 S	c	-	Palau	56.5	27.7	SW 4	9 C	c	-	Appari	15	50.3	N 2	32	overcast		
Palau	57.8	26.6	SW 2	10 C	c	-	函館 Hakodate	59.5	20.7	-	1 10 S	c	-	Palau	56.5	27.7	SW 4	9 C	c	-	Legaspi	15	53.0	WSW 4	30	overcast		
Palau	57.8	26.6	SW 2	10 C	c	-	函館 Hakodate	59.5	20.7	-	1 10 S	c	-	Palau	56.5	27.7	SW 4	9 C	c	-	Hailo	15	54.2	SW 5	30	overcast		
Palau	57.8	26.6	SW 2	10 C	c	-	函館 Hakodate	59.5	20.7	-	1 10 S	c	-	Palau	56.5	27.7	SW 4	9 C	c	-	Surigao	15	54.2	SW 5	30	overcast		
Palau	57.8	26.6	SW 2	10 C	c	-	函館 Hakodate	59.5	20.7	-	1 10 S	c	-	Palau	56.5	27.7	SW 4	9 C	c	-	Yap	15	55.7	SSW 4	-	overcast		
Palau	57.8	26.6	SW 2	10 C	c	-	函館 Hakodate	59.5	20.7	-	1 10 S	c	-	Palau	56.5	27.7	SW 4	9 C	c	-	Guam	15	56.3	S 4	-	overcast		
Palau	57.8	26.6	SW 2	10 C	c	-	函館 Hakodate	59.5	20.7	-	1 10 S	c	-	Palau	56.5	27.7	SW 4	9 C	c	-	Bassor	15	49.4	WSW 5	29	overcast		
Palau	57.8	26.6	SW 2	10 C	c	-	函館 Hakodate	59.5	20.7	-	1 10 S	c	-	Palau	56.5	27.7	SW 4	9 C	c	-	Wladivostock	7	60.6	SE 2	-	-		
Palau	57.8	26.6	SW 2	10 C	c	-	函館 Hakodate	59.5	20.7	-	1 10 S	c	-	Palau	56.5	27.7	SW 4	9 C	c	-	Harbin	7	54.7	SW 3	-	-		
Palau	57.8	26.6	SW 2	10 C	c	-	函館 Hakodate	59.5	20.7	-	1 10 S	c	-	Palau	56.5	27.7	SW 4	9 C	c	-	Erofei Pavlovitch	7	48.6	S 1	-	-		
Palau	57.8	26.6	SW 2	10 C	c	-	函館 Hakodate	59.5	20.7	-	1 10 S	c	-	Palau	56.5	27.7	SW 4	9 C	c	-	Tchernyaev	7	49.5	-	0	-		
Palau	57.8	26.6	SW 2	10 C	c	-	函館 Hakodate	59.5	20.7	-	1 10 S	c	-	Palau	56.5	27.7	SW 4	9 C	c	-	Blagovestshensk	7	50.5	S 4	-	-		
Palau	57.8	26.6	SW 2	10 C	c	-	函館 Hakodate	59.5	20.7	-	1 10 S	c	-	Palau	56.5	27.7	SW 4	9 C	c	-	Khabarovsk	7	56.5	S 2	-	-		
Palau	57.8	26.6	SW 2	10 C	c	-	函館 Hakodate	59.5	20.7	-	1 10 S	c	-	Palau	56.5	27.7	SW 4	9 C	c	-	Korski-Sklad	7	50.7	S 1	-	-		
Palau	57.8	26.6	SW 2	10 C	c	-	函館 Hakodate	59.5	20.7	-	1 10 S	c	-	Palau	56.5	27.7	SW 4	9 C	c	-	Mur-Amurskii	7	57.8	S 1	-	-		
Palau	57.8	26.6	SW 2	10 C	c	-	函館 Hakodate	59.5	20.7	-	1 10 S	c	-	Palau	56.5	27.7	SW 4	9 C	c	-	Bikin	7	58.2	S 1	-	-		
Palau	57.8	26.6	SW 2	10 C	c	-	函館 Hakodate	59.5	20.7	-	1 10 S	c	-	Palau	56.5	27.7	SW 4	9 C	c	-	Arkhar	7	54.7	SE 2	-	-		
Palau	57.8	26.6	SW 2	10 C	c	-	函館 Hakodate	59.5	20.7	-	1 10 S	c	-	Palau	56.5	27.7	SW 4	9 C	c	-	Wladivostock	13	60.4	SE 3	-	-		
Palau	57.8	26.6	SW 2	10 C	c	-	函館 Hakodate	59.5	20.7	-	1 10 S	c	-	Palau	56.5	27.7	SW 4	9 C	c	-	Bikin	13	56.1	S 3	-	-		
Palau	57.8	26.6	SW 2	10 C	c	-	函館 Hakodate	59.5	20.7	-	1 10 S	c	-	Palau	56.5	27.7	SW 4	9 C	c	-	Arkhar	13	53.2	S 3	-	-		
Palau	57.8																											

天氣圖
WEATHER CHART.
THE CENTRAL METEOROLOGICAL OBSERVATORY OF JAPAN. TOKYO



明治廿七年三月七日第三種郵便物認可
昭和五年七月一日發行

發行人發行所
東京市神田區竹下町原番地

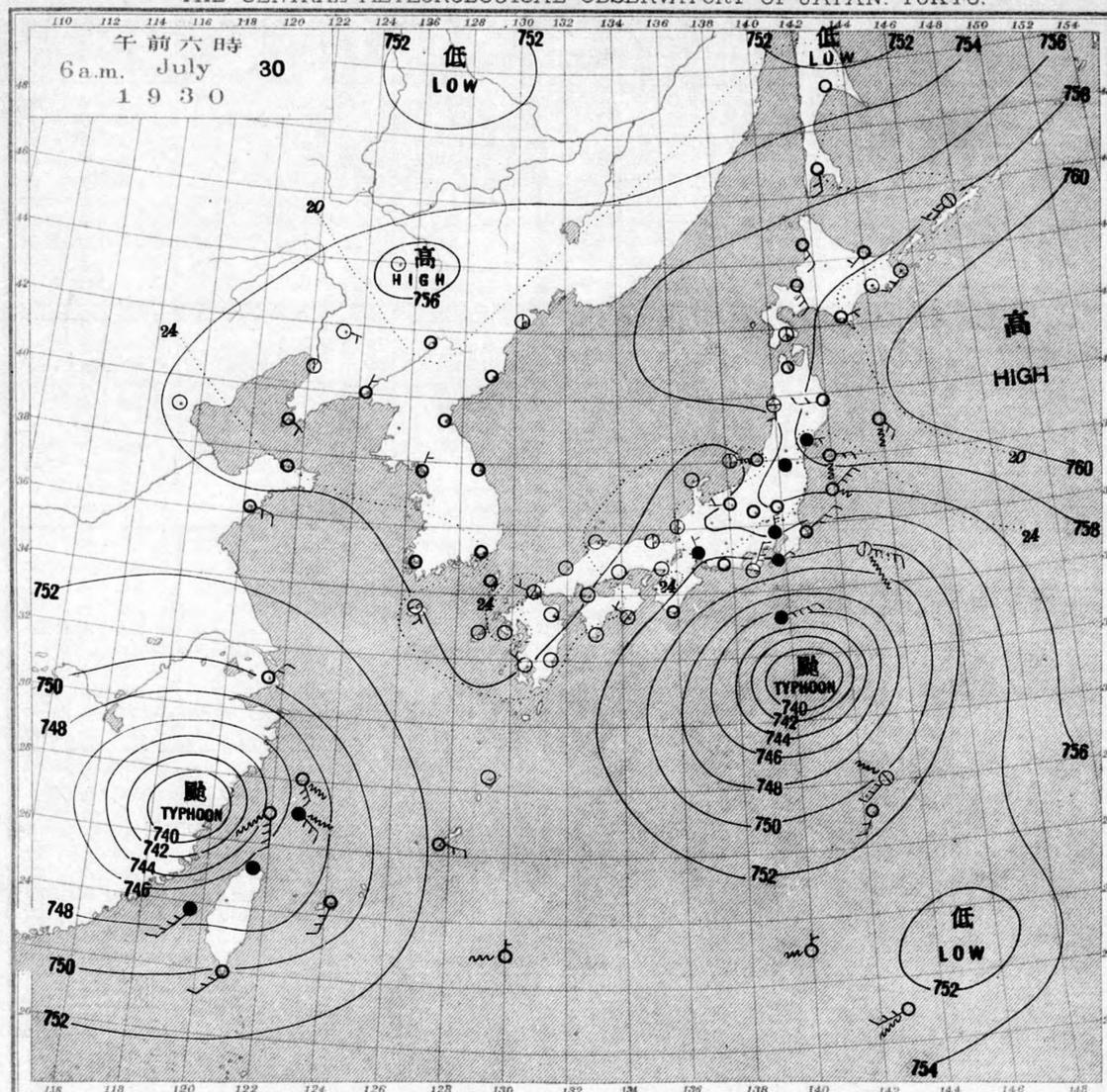
中央氣象臺

東京市神田區西小川町一丁目四番地 電話九段一八四四番
印刷販賣者清華堂 山田忠義 定價郵稅共壹枚金五錢

等壓線 Isobaric line
等溫線 Isothermal line
不連續線 Line of discontinuity
快晴 Clear
晴 Fair
曇 Cloudy
雨 Rain
雪 Snow
霧 Fog
雷雨 Thunder-storm
濃煙霧 Thick haze
軟風 Light Wind 2-4
和風 Moderate Wind 4-6
疾風 Strong Wind 6-10
強風 Gale 10-15
烈風 Strong Gale 15-20
颶風 Hurricane 20-35
20-25
25-29
40 <

波 橫線 Sea Disturbance; 無記號 海面平穩 No symbol means dead calm; 海面穏やか Smooth; 波の向き Swell; 浪少シ Small; 浪可シ Moderate; 浪稍高 Rough; 浪甚高 Very high; 怒濤 Phenomenal; 方向ハウネリ又ノ浪ノ来ル方向 Direction shows in which swell or roller comes.

天氣圖
WEATHER CHART.
THE CENTRAL METEOROLOGICAL OBSERVATORY OF JAPAN. TOKYO



天氣圖第二一號

天氣豫報

第一區	南乃至東	風 曇
第二區	南乃至西	風 雨 後天氣良クナル
第三區	全	全
第四區	全	天氣悪クナル
第五區	南乃至東	風 天氣良クナル
第六區	全	天氣悪クナル
第七區	全	全
第八區	全	雲 海岸地方霧
第九區	全	曇

WEATHER FORECASTS

I	S-E	cloudy
II	S-W	rainy, improving later
III	S-W	rainy, improving later
IV	S-W	changeable
V	S-E	improving
VI	S-E	changeable
VII	S-E	cloudy
VIII	S-E	cloudy, foggy along coast
IX	S-E	cloudy



天氣概況

中華民國福建省、颱風ハ殆ク停滯狀態ナシカ小笠原島ノ東ニアラシク風ハ昨夜達路ヲ北西ニ轉向シ今朝六時ニハ八丈島ノ南ヲ東約百八十度ノ海上ニ進ミマシク今午ニ多分北西ニ達路ヲ止ルヲハナイカト思ハレマス。此ノ餘波ヲ中州中部ニハ所々驟雨カ降リテ居リマス。東海道及關西ノ西ハ今朝ハ一般ニ上天氣ヲ東北ノ北海道ノ東部ニ曇リテ海岸地方ノ霧ニシテ晴リ居リマス。朝鮮琉球ハ曇リ勝テナリ居リマス。温度ハ昭和平均年並ニシテ北海道ハ三四度高温トナリ居リマス。今朝ノ高土山頂ノ天氣ハ雨ヲ風ハ十米ノ温度ハ四度ハカタリテ今午ノ富士山ノ頂上ニ晴リ居リマス。此ノ外本州中部一帯ノ雲ニシテ晴リ居リマス。高氣壓ハ相變リテ奥羽ノ東海上ニアリ、七六ノ積ニシテ奥羽ニ居リ居リマス。

東京豫報 TOKYO

今晚ハ北東ノ風 曇リ勝テ小雨ナリ。
明日ハ南東ノ風 天氣ハ良クナルカ一時驟雨カ降ルカモナリ。
暴風警報
第三區、風雨強ク、三十日午前八時三十分警戒ス。
東京地方風雨強ク、三十日午前十一時四十分警戒ス。

七月廿九日午前六時各地觀測表
OBSERVATIONS at 6 a.m. (135° M.S.T.) July 29 1930

測候所 STATIONS	氣壓 Air Press. mm. 700+	氣溫 Air Temp. °C	風向		風速		雲量	雲形	天氣	雨量 Precip. mm. (1)	測候所 STATIONS	氣壓 Air Press. mm. 700+	氣溫 Air Temp. °C	風向		風速		雲量	雲形	天氣	雨量 Precip. mm. (1)																																																																																																																									
			Dir.	Vel.	Dir.	Vel.								Dir.	Vel.																																																																																																																															
パラオ Palau	57.4	26.5	W	2	4	K	bc	-	-	-	山形 Yamagata	58.2	21.6	-	0	0	-	b	-	-	-																																																																																																																									
恒春 Kōsūn	48.9	27.8	SW	7	10	N	r	1	-	-	秋田 Akita	57.6	20.6	E	2	3	CS	bc	-	-	-																																																																																																																									
臺南 Tajinan	47.3	28.0	SW	10	10	SK	c	19	-	-	水戸 Mito	58.0	22.1	N	2	10	SK	c	-	-	-																																																																																																																									
澎湖 Hōko	45.1	28.0	SW	11	10	N	r	48	-	-	小名濱 Onahama	58.3	24.4	N	2	7	S	bc	-	-	-																																																																																																																									
臺北 Taihoku	44.1	24.5	E	3	10	N	r	237	-	-	石巻 Isinomaki	58.5	24.4	-	1	10	S	c	-	-	-																																																																																																																									
石垣 Isigakizima	47.4	27.0	SW	10	10	N	r	41	-	-	水滸 Midusawa	58.5	23.5	-	0	10	S	c	-	-	-																																																																																																																									
那覇 Naha	52.6	26.7	SE	7	10	CS	c	-	-	-	盛岡 Morioka	58.7	20.7	-	0	10	S	c	-	-	-																																																																																																																									
名瀬 Naze	54.3	25.7	-	0	10	SK	c	-	-	-	宮古 Miyako	58.5	20.1	W	2	0	SC	b	-	-	-																																																																																																																									
鹿兒島 Kagosima	55.9	26.4	NE	3	4	SK	bc	-	-	-	青森 Aomori	58.0	18.7	-	0	10	SC	c	-	-	-																																																																																																																									
宮崎 Miyazaki	56.3	23.4	-	1	3	CS	bc	-	-	-	函館 Hakodate	57.8	20.5	-	1	10	S	c	-	-	-																																																																																																																									
熊本 Kumamoto	56.5	23.4	-	0	8	CK	c	-	-	-	壽都 Suttu	57.5	21.1	SSE	6	9	KC	c	-	-	-																																																																																																																									
足摺 Azisuri	56.4	25.1	N	5	4	CS	bc	-	-	-	札幌 Sapporo	57.1	20.6	SE	4	7	C	bc	-	-	-																																																																																																																									
高知 Kōchi	56.9	23.8	-	1	9	KC	c	-	-	-	利根 Haboro	56.4	20.4	SSE	4	4	SC	bc	-	-	-																																																																																																																									
室戸 Muroto	56.7	24.9	ENE	2	9	KC	c	-	-	-	旭川 Asahigawa	57.1	18.3	-	0	10	S	f	-	-	-																																																																																																																									
徳島 Tokushima	56.8	23.3	-	1	4	SC	bc	-	-	-	浦河 Urakawa	58.7	21.4	-	1	6	C	bc	-	-	-																																																																																																																									
和歌山 Wakayama	56.5	24.2	ENE	2	4	SK	bc	-	-	-	帯廣 Obihiro	57.0	10.6	-	0	0	-	b	-	-	-																																																																																																																									
潮岬 Siomisaki	56.3	24.4	ENE	2	0	K	b	-	-	-	網走 Abasiri	56.4	20.6	WSW	2	10	SC	c	-	-	-																																																																																																																									
大分 Ōita	56.8	22.7	-	0	2	CK	b	-	-	-	剣路 Kusiro	58.4	14.4	S	3	10	S	f	-	-	-																																																																																																																									
松山 Matuyama	56.8	24.4	-	1	10	SK	c	-	-	-	根室 Nemuro	57.9	17.0	S	3	10	S	c	-	-	-																																																																																																																									
多度津 Tadotsu	56.2	26.3	-	0	10	KC	c	-	-	-	砂那 Syana	57.4	21.1	SW	2	1	SK	b	-	-	-																																																																																																																									
廣島 Hiroshima	56.7	25.0	-	1	8	KC	bc	-	-	-	大泊 Ootomari	54.9	19.9	SSW	6	10	SK	c	-	-	-																																																																																																																									
岡山 Okayama	56.6	25.6	-	1	6	SK	b	-	-	-	敦香 Sikka	51.6	17.8	NNW	2	0	-	b	-	-	-																																																																																																																									
神戸 Kobe	56.8	24.9	-	1	2	K	b	-	-	-	釜山 Husan	55.7	23.3	SSE	0	10	KC	c	-	-	-																																																																																																																									
大阪 Ōsaka	56.7	25.2	-	1	0	SK	b	-	-	-	濟州島 Saisyūtō	55.2	26.1	SE	3	1	SK	c	-	-	-																																																																																																																									
京都 Kyōto	56.7	24.3	-	1	0	-	b	-	-	-	水浦 Moppo	56.0	25.0	-	1	10	SK	c	-	-	-																																																																																																																									
八木 Yagi	56.9	22.6	-	1	0	S	b	-	-	-	仁川 Zinsen	56.2	24.1	NE	2	10	SK	c	-	-	-																																																																																																																									
富江 Tomie	56.2	25.6	-	0	0	KC	bc	-	-	-	江陵 Kōryō	55.3	24.6	W	2	9	SK	r	-	-	-																																																																																																																									
長崎 Nagasaki	56.2	24.1	-	1	6	CK	b	-	-	-	元山 Gensan	54.9	24.5	WSW	3	6	CK	bc	-	-	-																																																																																																																									
佐賀 Saga	56.5	24.8	-	0	1	C	b	-	-	-	咸津 Zyoisin	54.9	21.0	SE	2	10	SK	c	-	-	-																																																																																																																									
福岡 Fukuoka	56.2	24.2	-	1	7	KC	bc	-	-	-	雄基 Yūki	54.8	20.7	-	0	10	SK	c	-	-	-																																																																																																																									
藤原 Ituhara	56.0	24.3	-	0	2	KC	b	-	-	-	中江津 Tyūkōtin	54.1	20.8	ESE	3	10	N	c	-	-	-																																																																																																																									
下関 Simonoseki	56.5	25.8	E	5	4	SK	bc	-	-	-	龍岩浦 Ryūganpo	55.9	21.9	NNW	5	10	N	r	-	-	-																																																																																																																									
濱田 Hamada	56.4	25.2	-	1	9	KC	bc	-	-	-	大連 Dairen	55.0	24.3	SW	3	10	N	r	-	-	-																																																																																																																									
境 Sakai	56.7	26.2	-	0	8	KC	c	-	-	-	營口 Yinkow	54.2	25.1	S	4	10	SK	c	-	-	-																																																																																																																									
宮津 Miyadu	56.4	23.6	-	1	0	SK	b	-	-	-	奉天 Mukden	53.3	22.3	SSE	2	10	CK	c	-	-	-																																																																																																																									
津 Tu	56.8	24.3	-	1	2	C	b	-	-	-	長春 Changchun	53.2	19.2	-	0	10	S	c	-	-	-																																																																																																																									
岐阜 Gifu	56.7	23.2	-	1	0	-	b	-	-	-	天津 Tientsin	53.8	25.4	-	1	4	KC	bc	-	-	-																																																																																																																									
名古屋 Nagoya	57.1	22.3	-	0	2	S	b	-	-	-	青島 Tsingtau	54.7	25.4	SSE	4	8	KC	c	-	-	-																																																																																																																									
濱松 Hamamatu	56.6	24.2	-	1	0	-	b	-	-	-	上海 Shanghai	51.2	27.3	NE	4	10	N	c	-	-	-																																																																																																																									
長津島 Nagaturo	56.2	25.7	NE	6	2	C	b	-	-	-	ラサライ Rasazima	-	-	-	0	10	CS	c	-	-	-																																																																																																																									
沼津 Numadu	56.8	23.5	-	1	2	C	b	-	-	-	大東島 Ōogarizima	54.5	-	-	0	10	CS	c	-	-	-																																																																																																																									
横濱 Yokohama	57.4	23.7	N	6	10	S	c	-	-	-	サイパン Saipan	56.9	25.5	SSE	6	10	KN	c	-	-	-																																																																																																																									
東京 Tōkyō	57.6	23.9	N	3	9	SK	c	-	-	-	ポナペ Ponape	57.1	25.5	-	0	4	K	bc	-	-	-																																																																																																																									
鹿児島 Kumagaya	57.9	25.6	-	1	10	S	c	-	-	-	<table border="1"> <thead> <tr> <th rowspan="2">船名</th> <th rowspan="2">東經</th> <th rowspan="2">北緯</th> <th rowspan="2">氣壓</th> <th rowspan="2">風向</th> <th rowspan="2">風力</th> <th rowspan="2">天氣</th> <th colspan="2">SHIP.</th> </tr> <tr> <th>E Long.</th> <th>N Lat.</th> </tr> </thead> <tbody> <tr> <td>Harbin</td><td>m.</td><td>126</td><td>34</td><td>55.4</td><td>NE</td><td>3</td><td>c</td><td>-</td><td>-</td> </tr> <tr> <td>Momoha</td><td>m.</td><td>125</td><td>29</td><td>52.8</td><td>ESE</td><td>5</td><td>c</td><td>-</td><td>-</td> </tr> <tr> <td>Tainan</td><td>m.</td><td>130</td><td>29</td><td>56.1</td><td>SE</td><td>4</td><td>bc</td><td>-</td><td>-</td> </tr> <tr> <td>OSK Nitaka</td><td>m.</td><td>128</td><td>26</td><td>52.1</td><td>S</td><td>3</td><td>bc</td><td>-</td><td>-</td> </tr> <tr> <td>Syuri</td><td>m.</td><td>129</td><td>28</td><td>52.8</td><td>SE</td><td>3</td><td>c</td><td>-</td><td>-</td> </tr> <tr> <td>Tyōsen</td><td>m.</td><td>129</td><td>30</td><td>52.8</td><td>SE</td><td>3</td><td>bc</td><td>-</td><td>-</td> </tr> <tr> <td>Manila</td><td>m.</td><td>150</td><td>42</td><td>61.0</td><td>SW</td><td>3</td><td>f</td><td>-</td><td>-</td> </tr> <tr> <td>Hikawa</td><td>m.</td><td>156</td><td>43</td><td>61.7</td><td>SW</td><td>2</td><td>h</td><td>-</td><td>-</td> </tr> <tr> <td>Ise</td><td>m.</td><td>143</td><td>39</td><td>61.0</td><td>S</td><td>2</td><td>f</td><td>-</td><td>-</td> </tr> <tr> <td>Bihuku</td><td>m.</td><td>156</td><td>57</td><td>56.1</td><td>SW</td><td>1</td><td>bc</td><td>-</td><td>-</td> </tr> <tr> <td>Oomi</td><td>m.</td><td>144</td><td>21</td><td>53.6</td><td>S</td><td>5</td><td>c</td><td>-</td><td>-</td> </tr> </tbody> </table>											船名	東經	北緯	氣壓	風向	風力	天氣	SHIP.		E Long.	N Lat.	Harbin	m.	126	34	55.4	NE	3	c	-	-	Momoha	m.	125	29	52.8	ESE	5	c	-	-	Tainan	m.	130	29	56.1	SE	4	bc	-	-	OSK Nitaka	m.	128	26	52.1	S	3	bc	-	-	Syuri	m.	129	28	52.8	SE	3	c	-	-	Tyōsen	m.	129	30	52.8	SE	3	bc	-	-	Manila	m.	150	42	61.0	SW	3	f	-	-	Hikawa	m.	156	43	61.7	SW	2	h	-	-	Ise	m.	143	39	61.0	S	2	f	-	-	Bihuku	m.	156	57	56.1	SW	1	bc	-	-	Oomi	m.	144	21	53.6	S	5	c	-	-
船名	東經	北緯	氣壓	風向	風力	天氣	SHIP.																																																																																																																																							
							E Long.	N Lat.																																																																																																																																						
Harbin	m.	126	34	55.4	NE	3	c	-	-																																																																																																																																					
Momoha	m.	125	29	52.8	ESE	5	c	-	-																																																																																																																																					
Tainan	m.	130	29	56.1	SE	4	bc	-	-																																																																																																																																					
OSK Nitaka	m.	128	26	52.1	S	3	bc	-	-																																																																																																																																					
Syuri	m.	129	28	52.8	SE	3	c	-	-																																																																																																																																					
Tyōsen	m.	129	30	52.8	SE	3	bc	-	-																																																																																																																																					
Manila	m.	150	42	61.0	SW	3	f	-	-																																																																																																																																					
Hikawa	m.	156	43	61.7	SW	2	h	-	-																																																																																																																																					
Ise	m.	143	39	61.0	S	2	f	-	-																																																																																																																																					
Bihuku	m.	156	57	56.1	SW	1	bc	-	-																																																																																																																																					
Oomi	m.	144	21	53.6	S	5	c	-	-																																																																																																																																					
伊豆山 Ibukisan	58.0	18.2	NNE	2	0	CK	b	-	-	-	觀測所	時刻	氣壓	風向	風力	氣溫	天氣																																																																																																																													
福井 Fukui	56.7	22.7	-	1	0	CK	b	-	-	-	STATIONS	Time	Air Pressure	Wind	Air Temp.	Weather.																																																																																																																														
金澤 Kanazawa	56.5	24.3	-	1	4	CK	bc	-	-	-	Hongkong	11	49.4	W	28	overcast																																																																																																																														
輪島 Wazima	56.8	23.2	S	2	1	C	b	-	-	-	Manila	7	55.4	WSW	4	28	overcast																																																																																																																													
伏木 Husiki	57.1	24.8	-	0	1	S	b	-	-	-	Appari	7	52.4	S	4	27	overcast																																																																																																																													
高田 Takata	57.0	23.7	-	1	0	-	b	-	-	-	Legaspi	7	54.8	SW	2	25	fair																																																																																																																													
新潟 Niigata	57.1	24.3	SE	2	2	SC	b	-	-	-	Iloilo	7	56.3	SW	4	28	overcast																																																																																																																													
相川 Aikawa	56.7	25.0	-	1	0	-	b	-	-	-	Surigao	7	56.0	SW	2	27	overcast																																																																																																																													
											Yap	7	57.2	WSW	2	-	overcast																																																																																																																													
											Guam	7	56.0	W	2	-	overcast																																																																																																																													
											Bass	7	50.9	SW	5	28	overcast																																																																																																																													

天氣 Weather 快晴 Clear 晴 Fair 曇 Cloudy 雨 Rain 雪 Snow 霧 Fog 雷雨 Thunderstorm 濃霧 Thok haze
記號 Notation bc bc c r s f t h

七月廿八日午後六時各地觀測表
OBSERVATIONS at 6 p.m. (135° M.S.T.) July 28 1930

測候所 STATIONS	氣壓 Air Press. mm. 700+	氣溫 Air Temp. °C	風向		風速		雲量	雲形	天氣	雨量 Precip. mm. (2)	測候所 STATIONS	氣壓 Air Press. mm. 700+	氣溫 Air Temp. °C	風向		風速		雲量	雲形	天氣	雨量 Precip. mm. (2)				
			Dir.	Vel.	Dir.	Vel.																			
パラオ Palau	57.2	27.8	WSW	3	3	K	bc	-	-	-	仁川 Zinsen	56.5	28.7	S	2	4	KC	bc	-	-	-				
恒春 Kōsūn	46.8	28.5	W	7	10	N	c	-	-	-	江陵 Kōryō	55.3	29.0	-	1	1	SK	b	-	-	-				
澎湖 Hōko	44.9	28.5	WSW	11	10	N	r	-	-	-	元山 Gensan	55.2	27.7	NNE	2	9	SK	t	-	-	-				
臺北 Taihoku	39.7	24.7	SW	13	10	N	r	85	-	-	咸津 Zyoisin	55.2	24.0	S	4	6	C	bc	-	-	-				
石垣 Isigakizima	44.6	27.8	SSW	13	10	N	r	5	-	-	雄基 Yūki	55.3	21.5	S	4	10	SC	c	-	-	-				
那覇 Naha	51.6	27.6	ESE	6	10	CS	c	-	-	-	中江津 Tyūkōtin	52.2	29.7	-	1	10	N	c	-	-	-				
宮崎 Miyazaki	53.8	27.6	SE	3	10	SK	c	-	-	-	龍岩浦 Ryūganpo	56.2	28.1	S	3	9	SK	c	-	-	-				
鹿児島 Kagosima	56.2	29.7	ESE	5	10	CS	c	-	-	-	大連 Dairen	55.3	26.6	SSE	3	9	SK	c	-	-	-				
熊本 Kumamoto	55.7	31.2	ENE	2	8	CK	c	-	-	-	營口 Yinkow	55.5	26.9	SSW	4	10	SK	c	-	-	-				
足摺 Azisuri	57.1	27.4	ESE	4	2	C	b	-	-	-	奉天 Mukden	53.7	25.7	SSE	5	10	CK	c	-	-	-				
高知 Kōchi	57.5	30.0	-	1	7	CS	bc	-	-	-	長春 Changchun	52.5	27.2	SW	2	10	SK	c	-	-	-				
室戸 Muroto	57.4	26.5	E	3	7	C	bc	-	-	-	天津 Tientsin	-	-	-	-	-	-	-	-	-	-				
和歌山 Wakayama	56.9	29.8	SSW	3	10	CK	c	-	-	-	青島 Tsingtau	54.9	27.8	SE	5	4	K	bc	-	-	-				
潮岬 Siomisaki	57.2	27.0	ENE	3	9	N	c	-	-	-	上海 Shanghai	51.7	30.5	NE	4	1	K	b	-	-	-				
大分 Ōita	56.8	29.6	S	3	3	C	bc	-	-	-	ラサライ Rasazima	-	-	-	-	-	-	-	-	-	-				
松山 Matuyama	56.8	28.7	W	3	6	K	bc	-	-	-	大東島 Ōogarizima	54.1	-	E	2	6	SK	bc	-	-	-				
多度津 Tadotsu	56.2	30.4	-	1	9	CS	bc	-	-	-	<table border="1"> <thead> <tr> <th rowspan="2">地名</th> <th rowspan="2">氣壓</th> <th rowspan="2">風向</th> <th rowspan="2">風</th></tr></thead></table>											地名	氣壓	風向	風
地名	氣壓	風向	風																						

七月參拾日午前六時各地觀測表
OBSERVATIONS at 6 a.m. (135° M.S.T.) July 30 1930

七月廿九日午後六時各地觀測表
OBSERVATIONS at 6 p.m. (135° M.S.T.) July 29 1930

測候所		氣壓	氣溫	風向	風速	雲量	雲形	天氣	雨量	測候所		氣壓	氣溫	風向	風速	雲量	雲形	天氣	雨量
STATIONS		Air Press. mm. 750+	Air Temp. °C	Wind Direc.	Vel. m.s.	Amt.	Form	Weather	Precip. mm. (1)	STATIONS		Air Press. mm. 750+	Air Temp. °C	Wind Direc.	Vel. m.s.	Amt.	Form	Weather	Precip. mm. (1)
パラオ Palau	56.5	26.7	WSW	2	10	SK	c	-	-	山形 Yamagata	57.2	21.8	-	1	10	N	r	-	-
恒春 Kōsūn	50.2	27.4	SW	6	10	N	c	1	-	秋田 Akita	56.6	22.7	S	2	3	SK	bc	-	-
臺東 Taitō	48.3	24.7	SW	4	10	N	r	3	14	水戸 Mito	55.2	24.1	NE	3	10	N	r	14	-
臺南 Tainan	49.4	26.0	SSW	7	10	N	r	9	11	小名瀧 Onahama	56.5	23.8	NNE	3	10	N	r	11	-
澎湖 Hōko	47.5	25.7	SW	11	10	N	r	67	-	石巻 Isinomaki	58.6	24.2	E	2	10	N	r	1	-
臺北 Taihoku	47.2	24.1	-	1	10	N	r	15	-	水澤 Midusawa	58.1	22.6	-	1	10	S	c	-	-
石垣島 Isigakizima	45.4	27.8	SSW	9	10	SK	c	2	-	盛岡 Morioka	58.2	21.3	-	1	10	SC	c	-	-
那覇 Naha	52.9	25.9	ESE	4	10	SK	c	8	-	宮古 Miyako	58.4	21.4	W	4	10	S	c	-	-
名瀧 Naze	53.5	24.6	-	1	0	C	b	-	-	宮崎 Aomori	57.1	21.4	-	1	10	S	c	-	-
鹿児島 Kagosima	54.0	23.2	NW	2	1	CK	b	-	-	南都 Hakodate	57.3	20.7	-	0	4	C	bc	-	-
宮崎 Miyazaki	53.7	23.4	-	1	0	-	b	-	-	壽都 Suttu	56.7	21.6	SSE	9	7	S	bc	-	-
熊本 Kumamoto	54.3	24.7	-	0	8	SK	c	-	-	札幌 Sapporo	57.3	23.7	SSE	6	10	SK	c	-	-
清水 Simidu	53.0	24.7	-	1	1	CS	b	-	-	羽根 Haboro	56.2	23.5	SSE	4	10	CS	c	-	-
高知 Kōti	53.3	23.0	-	1	0	CK	b	-	-	旭川 Asahigawa	57.4	21.4	-	1	10	CS	c	-	-
室戸 Muroto	52.8	25.0	NW	2	4	C	bc	-	-	浦河 Urakawa	59.2	22.2	ENE	3	10	S	c	-	-
徳島 Tokushima	53.4	24.3	NW	5	2	SK	b	-	-	帯廣 Obihiro	59.1	17.8	-	0	10	S	f	-	-
和歌山 Wakayama	52.9	24.3	-	1	4	SK	bc	-	-	網走 Abasiri	57.0	23.0	SW	2	10	SK	c	-	-
潮郡 Siomisaki	51.9	24.6	-	1	9	SK	c	-	-	釧路 Kuroi	59.4	19.5	-	1	10	S	f	2	-
大分 Ōita	54.2	22.9	-	0	0	-	b	9	-	根室 Nemuro	59.0	18.8	SW	4	10	S	f	-	-
松山 Matuyama	54.0	23.4	-	0	0	-	b	-	-	紗那 Syana	58.1	20.1	SW	5	7	KC	bc	-	-
多度津 Tadotū	53.6	24.2	-	1	0	-	b	-	-	大泊 Ootomari	55.1	20.0	S	5	10	SK	c	-	-
廣島 Hiroshima	54.2	23.2	-	1	0	-	b	11	-	敷香 Sikka	53.5	20.6	-	1	10	SC	c	2	-
岡山 Okayama	53.9	24.1	-	0	0	CS	b	-	-	釜山 Husan	54.5	24.0	-	1	9	C	c	-	-
神戸 Kōbe	53.1	26.6	N	2	3	SK	bc	-	-	濟州島 Saisyūtō	54.0	23.7	SSE	3	6	CS	bc	-	-
大阪 Ōsaka	53.1	25.5	-	1	2	KC	b	-	-	木浦 Moppo	54.7	24.7	-	0	10	C	c	-	-
京都 Kyōto	53.0	24.1	-	1	3	CS	bc	-	-	仁川 Zinsen	55.1	23.8	NNE	2	10	CK	c	-	-
八木 Yagi	53.3	23.4	-	0	9	SK	c	1	-	江陵 Kōryō	54.7	23.5	-	0	8	KC	c	1	-
富江 Tomie	54.5	23.9	-	1	0	-	b	-	-	元山 Gensan	54.4	23.9	-	0	10	SK	c	5	-
長崎 Nagasaki	54.5	24.0	-	0	0	CK	b	-	-	咸津 Zyōsin	54.8	22.5	-	0	10	SK	c	-	-
佐賀 Saga	54.5	24.0	NNW	2	0	-	b	-	-	雄基 Yūki	54.8	22.1	-	1	4	SK	bc	-	-
福岡 Fukuoka	54.5	23.2	-	0	3	SK	bc	-	-	中江鎮 Tyūkotin	55.9	17.6	-	0	10	S	c	-	-
熊本 Kumamoto	54.4	23.3	-	1	8	C	c	-	-	龍岩浦 Ryūganpo	55.3	21.7	NNE	2	10	S	c	20	-
下関 Simonoseki	54.4	25.4	WNW	2	4	SK	bc	-	-	大連 Dairen	55.3	22.9	SE	2	10	S	c	2	-
濱田 Hamada	54.5	23.5	-	1	0	SK	b	-	-	營口 Yinkow	55.8	22.5	-	0	7	KC	bc	-	-
境 Sakai	54.4	24.5	-	0	2	SK	b	-	-	奉天 Mukden	55.7	20.2	ESE	2	1	S	b	19	-
宮津 Miyadu	53.5	24.5	-	1	7	SK	bc	-	-	長春 Changchun	56.3	16.9	-	1	0	-	b	1	-
津 Tu	52.2	24.1	WNW	3	10	SK	c	4	-	天津 Tientsin	54.7	26.5	-	0	0	-	b	1	-
岐阜 Gifu	52.8	23.2	-	0	9	KC	c	18	-	青島 Tsingtau	53.8	25.9	ESE	4	10	N	c	2	-
名古屋 Nagoya	52.3	22.9	NNW	3	10	N	r	3	-	上海 Shanghai	50.4	26.5	NE	4	9	SK	c	4	-
濱松 Hamamatu	51.8	25.4	-	1	10	KC	c	-	-	ラサライ Rasazima	-	-	-	-	-	-	-	-	
長津島 Nagaturo	50.8	25.6	NNE	12	7	C	bc	1	-	大東島 Ōogazirizima	53.9	-	-	0	1	KC	b	-	
沼津 Numadu	52.5	25.7	ENE	3	10	SK	c	7	-	ワカサ Saipan	57.0	24.7	SE	3	10	CS	c	1	-
横浜 Yokohama	52.9	24.2	N	10	10	S	c	22	-	ボネペ Ponape	57.7	25.7	-	0	9	KC	c	9	-
東京 Tōkyō	54.3	24.1	N	6	10	N	r	17	-	船名 SHIP. 東経 北緯 氣壓 風向 風力 天気									
熊谷 Kumagaya	55.5	24.0	NNE	2	10	SK	c	7	-	SHIP. E Long. N Lat. Air Pressure 700+ Wind ③ Direc. Force Weather.									
布良 Mera	52.0	24.3	NE	3	10	N	r	35	-	Bihuku m.	156	57	52.6	WNW	1	c	-	-	-
鎌子 Tyōsi	53.6	24.9	NE	8	9	CS	c	35	-	Mexico m.	127	30	54.9	SE	3	c	-	-	-
八丈島 Hatidyozima	45.0	24.5	ENE	10	10	S	r	42	-	Rakuyō m.	122	27	47.3	S	6	c	-	-	-
父島 Titizima	51.0	26.2	SSW	5	8	CS	b	11	-	Ganges m.	123	25	46.0	SSW	6	c	-	-	-
筑波山 Tukubasan	55.6	19.8	ENE	12	10	S	f	20	-	Genmei m.	124	27	48.5	ESE	4	c	-	-	-
高山 Takayama	54.3	21.2	-	0	10	N	c	-	-	Kinkaiyosima m.	125	27	48.5	SE	4	c	-	-	-
飯田 Iida	53.6	22.4	-	0	7	K	c	-	-	Sorati m.	140	32	49.0	E	5	b	-	-	-
松本 Matumoto	56.0	19.8	-	0	10	N	r	-	-	Haguro m.	142	46	56.1	SW	3	f	-	-	-
長野 Nagano	54.2	23.4	W	3	10	N	c	-	-	Manila m.	144	39	60.0	SE	3	c	-	-	-
甲府 Kōfu	53.5	23.0	-	1	10	N	c	2	-	Oomi m.	143	28	53.9	SW	4	bc	-	-	-
前橋 Maebasi	55.4	23.5	-	1	10	SK	c	5	-	Yamasiro m.	143	21	54.4	WSW	4	c	-	-	-
足尾 Asio	56.2	20.3	-	1	10	N	r	4	-	観測所 STATIONS 時刻 氣壓 風向 風力 気温 天気									
宇都宮 Utsunomiya	55.8	23.3	-	1	10	SK	c	6	-	STATIONS Time Air Pressure 700+ Wind ③ Direc. Force Air Temp. Weather.									
福島 Fukushima	57.0	23.8	-	1	10	N	r	12	-	Hongkong	11	48.5	SW	4	28	overcast	-	-	-
彦根 Hikone	52.5	24.3	-	0	10	SK	c	-	-	Manila	7	53.0	S	2	26	overcast	-	-	-
伊吹山 Ibukisan	54.0	18.2	NNW	6	7	KC	bc	1	-	Appari	7	55.1	SW	2	26	fair	-	-	-
福井 Fukui	53.3	24.0	-	1	4	CS	bc	-	-	Legaspi	7	56.6	SW	4	27	overcast	-	-	-
金澤 Kanazawa	53.2	23.7	-	0	2	C	b	-	-	Iloilo	7	56.6	SW	4	27	overcast	-	-	-
輪島 Wazima	53.7	25.2	-	1	1	C	b	-	-	Surigao	-	-	-	-	-	-	-	-	
伏木 Husiki	53.7	25.5	-	1	7	K	f	-	-	Yap	-	-	-	-	-	-	-	-	
高田 Takata	54.0	24.1	-	1	10	SK	c	-	-	Guam	7	55.1	S	1	-	overcast	-	-	-
新潟 Niigata	54.9	25.7	ESE	2	9	SK	c	-	-	Basco	7	51.5	SW	4	28	overcast	-	-	-
新川 Aikawa	53.9	27.7	E	8	7	C	bc	-	-	天気 Weather 快晴 Clear 晴 Fair 曇 Cloudy 雨 Rain 雪 Snow 霧 Fog 雷雨 Thunderstorm 濃霧 Thick haze									
記號 Notation	b bc c r s t																		

測候所		氣壓	氣溫	風向	風速	雲量	雲形	天氣	雨量	測候所		氣壓	氣溫	風向	風速	雲量	雲形	天氣	雨量
STATIONS		Air Press. mm. 750+	Air Temp. °C	Wind Direc.	Vel. m.s.	Amt.	Form	Weather	Precip. mm. (2)	STATIONS		Air Press. mm. 750+	Air Temp. °C	Wind Direc.	Vel. m.s.	Amt.	Form	Weather	Precip. mm. (2)
パラオ Palau	56.8	27.5	WSW	4	10	CS	c	-	-	仁川 Zinsen	54.9	27.6	NW	5	10	CS	c	-	-
恒春 Kōsūn	49.3	27.6	SW	6	10	N	c	-	-	江陵 Kōryō	53.8	29.7	W	2	10	KN	t	1	-
澎湖 Hōko	46.3	28.0	SW	9	10	N	r	-	-	元山 Gensan	53.7	25.9	-	1	10	SK	c	5	-
臺北 Taihoku	45.7	26.4	E	2	10	N	c	2	-	咸津 Zyōsin	51.6	24.7	-	1	10	C	c	-	-
石垣島 Isigakizima	48.8	28.0	SSW	9	10	SK	c	-	-	雄基 Yūki	53.6	26.2	-	0	10	SK	c	-	-

七月廿壹日午前六時各地觀測表
OBSERVATIONS at 6 a.m. (135° M.S.T.) August 31 1930

測候所	氣壓	氣温	風向	風速	雲量	雲形	天氣	雨量	測候所	氣壓	氣温	風向	風速	雲量	雲形	天氣	雨量
STATIONS	Air Press. mm. 700+	Air Temp. °C	Wind Direc.	Vel. m.s.	Amt.	Form	Weather	Precip. mm. (1)	STATIONS	Air Press. mm. 700+	Air Temp. °C	Wind Direc.	Vel. m.s.	Amt.	Form	Weather	Precip. mm. (1)
パラオ Palau	57.2	23.3	-	0	10	N	r	70	山形 Yamagata	52.8	24.3	SSE	2	10	N	c	13
恒春 Kōsyun	50.0	27.2	SSW	6	10	N	c	99	秋田 Akita	53.1	26.5	ESE	4	10	SK	c	1
臺東 Taitō	49.9	23.2	SSW	2	10	N	r	67	水戸 Mito	53.6	25.4	SE	5	10	S	c	38
臺南 Tainan	48.6	25.5	SSE	5	10	N	r	117	小名濱 Onahama	54.6	23.5	ESE	9	10	N	r	21
澎湖 Hōko	47.0	26.4	SSW	9	10	SK	r	85	石巻 Isinomaki	55.4	24.6	SE	8	10	SK	c	2
臺北 Taihoku	48.2	24.6	-	1	10	N	c	13	水澤 Midusawa	55.4	24.9	SSE	8	10	S	c	2
石垣島 Isigakizima	50.7	27.2	SSW	9	10	N	r	3	盛岡 Morioka	55.4	23.4	-	1	10	N	r	2
那覇 Naha	53.0	25.3	SE	4	7	CS	bc	17	青森 Miyako	54.2	23.0	-	0	10	N	r	2
名瀬 Naze	53.7	24.8	-	1	7	C	bc	-	青森 Aomori	54.2	23.0	-	0	10	N	r	2
鹿児島 Kagosima	52.9	25.0	-	0	2	C	b	-	南都 Hakodate	55.3	23.7	ESE	2	10	SK	c	-
宮崎 Miyazaki	51.8	25.4	-	1	10	CS	c	-	壽都 Suttu	55.4	23.0	S	9	10	S	c	-
熊本 Kumamoto	53.2	22.3	-	0	9	C	c	-	札幌 Sapporo	56.0	23.8	SSE	5	10	N	r	2
清水 Simidu	50.3	25.7	-	1	10	CS	c	-	利根 Haboro	55.7	25.0	SSE	3	10	N	r	2
高知 Kōchi	49.5	26.8	-	1	9	K	c	-	旭川 Asahigawa	56.4	24.2	-	1	10	N	c	2
室戸 Muroto	48.4	25.9	WNW	6	10	SK	c	-	浦河 Urakawa	58.2	22.5	E	8	10	N	c	1
徳島 Tokushima	48.5	26.9	W	10	10	SK	c	-	帯広 Obihiro	58.0	22.6	S	2	10	S	c	3
和歌山 Wakayama	47.7	26.4	WNW	4	10	SK	c	1	網走 Abasiri	57.1	22.3	SSW	2	10	S	c	14
潮岬 Siomisaki	46.6	24.1	WNW	7	10	N	r	30	釧路 Kuroi	59.1	19.5	SE	5	10	S	f	5
大分 Ōita	52.6	26.8	NNW	3	3	C	bc	-	根室 Nemuro	59.1	18.3	SSW	6	10	S	f	4
松山 Matuyama	51.6	24.1	-	0	10	SK	c	-	那覇 Syana	59.1	23.0	SSW	4	10	N	r	4
多摩津 Tadotsu	50.2	26.5	WSW	8	10	C	c	-	大泊 Ootomari	56.5	20.4	SSE	3	10	S	c	5
廣島 Hiroshima	51.7	25.1	-	0	4	SK	bc	-	敷香 Sikka	55.7	17.5	S	2	10	N	r	-
岡山 Okayama	49.4	24.7	W	4	10	CS	c	-	釜山 Husan	53.8	24.8	NE	2	6	CK	bc	-
神戸 Kobe	47.5	27.2	NW	3	10	N	r	-	濟州島 Saisyūtō	53.5	22.9	SSE	3	1	C	b	-
大阪 Ōsaka	47.3	26.9	NNW	4	10	N	r	1	水浦 Moppo	53.9	24.7	-	1	3	S	bc	-
京都 Kyōto	46.9	25.8	-	1	10	N	r	2	仁川 Zinsen	54.2	23.6	ENE	2	10	CS	c	-
八木 Yagi	47.4	24.2	WNW	2	10	N	r	23	江陵 Kōryō	55.5	22.4	-	1	10	SK	c	-
富江 Tomie	53.6	25.9	-	1	0	K	b	-	元山 Gonsan	55.9	22.0	WSW	2	10	C	c	-
長崎 Nagasaki	53.5	24.5	-	1	1	C	b	-	咸津 Zyōsin	55.9	22.3	NW	3	8	CS	c	-
佐賀 Saga	53.3	24.6	-	0	2	C	b	-	雄基 Yūki	56.1	20.9	-	1	2	CS	b	-
福岡 Fukuoka	53.4	24.1	-	0	4	C	bc	-	中江津 Tyūkōtin	56.7	17.4	-	1	10	S	c	-
熊本 Kumamoto	53.7	24.3	-	1	10	S	c	-	龍岩浦 Ryūganpo	55.2	23.2	NNE	2	2	SC	b	-
下関 Simonoseki	53.1	25.5	NW	4	1	SK	b	-	大連 Dairen	55.6	23.4	NW	2	0	SK	b	-
濱田 Hamada	52.6	25.9	NW	2	10	N	c	-	營口 Yinkow	55.8	26.3	NNE	3	0	-	b	-
境 Sakai	51.6	25.8	NW	4	10	N	c	-	奉天 Mukden	55.7	19.9	ENE	3	0	-	b	-
宮津 Miyadu	47.9	26.8	NW	4	10	N	r	2	長春 Changchun	57.0	18.7	-	1	0	-	b	-
津 Tsu	45.9	24.6	NNW	4	10	N	r	50	天津 Tientsin	55.7	24.5	-	1	0	-	b	-
岐阜 Gifu	46.6	24.5	SSE	2	10	N	r	11	青島 Tsingtau	54.5	24.4	E	3	10	KC	c	-
名古屋 Nagoya	46.8	23.6	N	3	10	N	r	44	上海 Shanghai	49.6	26.6	NE	3	10	N	c	4
瀬田 Hamamatu	46.3	25.0	ENE	13	10	N	r	54	ラサツ Rasazima	-	-	-	-	-	-	-	-
長津島 Nagaturo	50.1	23.8	E	9	10	KN	c	9	大東島 Ōogazima	54.8	-	-	1	10	CS	c	0-10
沼津 Numadu	50.3	25.7	ENE	4	10	N	r	48	サハツ Saipan	56.6	24.9	E	5	10	N	c	3
横濱 Yokohama	52.0	26.1	SE	8	10	S	c	85	ポナペ Ponape	57.2	25.3	-	1	10	KN	r	5
東京 Tōkyō	52.0	26.8	SE	6	10	N	r	86	船名	東經	北緯	氣壓	風向	風力	天氣		
東谷 Kamagaya	51.7	25.1	ESE	5	10	N	r	87	SHIP.	E	N	Air Pressure 700+	Wind ③	Air	Weather.		
布良 Mera	51.8	25.7	SE	5	4	S	bc	49	Genmei m.	127	30	51.8	ESE	3	bc		
鎌子 Tyōsi	53.1	26.0	SSE	7	10	KC	c	12	Syōkei m.	129	35	52.1	NNE	4	c		
八丈島 Hatidyōzima	51.7	26.4	SSW	8	7	S	bc	43	Ganges m.	126	28	50.8	SSE	5	c		
父島 Titizima	56.5	25.9	SSW	3	1	K	b	-	Manila m.	141	36	56.7	S	6	c		
筑波山 Tukubasan	52.4	21.0	S	4	10	N	r	57	Oomi m.	142	30	55.9	S	3	bc		
高山 Takayama	48.5	21.8	-	0	10	N	c	20	5th Daibosi m.	142	40	57.9	S	4	f		
飯田 Iida	47.6	21.4	-	0	10	SK	c	31	Dairen m.	122	33	52.6	E	4	bc		
熊本 Matumoto	49.8	21.3	-	0	10	N	c	45	Nanking m.	120	25	46.8	S	8	r		
長野 Nagano	48.4	22.6	WNW	2	10	N	c	48	Sanuki m.	155	66	47.8	SSW	2	r		
甲府 Kōfu	49.9	23.0	-	1	10	N	c	88	Mansyū kan	123	24	47.0	SW	8	c		
甲斐 Maebasi	51.1	25.1	E	10	10	N	c	87	Matukaze kan	156	52	57.0	SSW	3	r		
足尾 Asio	51.7	21.8	W	3	10	N	r	254	觀測所	時刻	氣壓	風向	風力	氣温	天氣		
宇都宮 Utunomiya	52.7	24.5	-	0	10	N	r	76	STATIONS	Time	Air Pressure 700+	Wind ③	Air	Weather.			
福島 Fukushima	53.7	24.5	-	1	10	S	c	19	Hongkong	11	46.1	WSW	2	26	overcast		
彦根 Hikone	46.9	25.1	NNE	4	10	S	r	11	Manila	7	54.5	W	4	26	overcast		
伊吹山 Ibukisan	47.6	17.9	N	15	10	N	r	15	Appari	7	52.1	S	2	26	overcast		
根井 Hukui	48.0	25.3	-	1	10	N	r	3	Legaspi	7	54.2	SW	2	26	overcast		
金澤 Kanazawa	47.0	24.3	-	1	10	N	r	4	Iloilo	7	55.7	SW	4	28	overcast		
輪島 Wazima	48.1	26.2	NNE	5	10	N	c	1	Surigao	7	55.4	SW	2	27	overcast		
伏木 Husiki	47.8	25.7	NW	2	10	N	c	4	Yap	7	55.4	NW	1	-	overcast		
高田 Takata	48.3	23.9	-	0	10	N	c	10	Guam	7	54.5?	SW	1	-	overcast		
新潟 Niigata	49.7	27.4	SE	2	10	N	c	4	Basco	7	51.5	SSW	2	28	overcast		
相川 Aikawa	48.5	28.6	E	9	10	SC	c	3	Wladivostock	7	55.3	-	0	-	-		

天氣 Weather 快晴 Clear 晴 Fair 曇 Cloudy 雨 Rain 雪 Snow 霧 Fog 雷雨 Thunderstorm 濃霧 Thick haze
記號 Notation b bc c r s f t h

七月參拾日午后六時各地觀測表
OBSERVATIONS at 6 p.m. (135° M.S.T.) August 30 1930

測候所	氣壓	氣温	風向	風速	雲量	雲形	天氣	雨量	測候所	氣壓	氣温	風向	風速	雲量	雲形	天氣	雨量
STATIONS	Air Press. mm. 700+	Air Temp. °C	Wind Direc.	Vel. m.s.	Amt.	Form	Weather	Precip. mm. (2)	STATIONS	Air Press. mm. 700+	Air Temp. °C	Wind Direc.	Vel. m.s.	Amt.	Form	Weather	Precip. mm. (2)
パラオ Palau	56.4	24.4	WSW	5	10	N	r	2	仁川 Ziasen	53.1	28.3	NW	5	9	KC	c	-
恒春 Kōsyun	50.3	24.6	SW	4	10	N	r	68	江陵 Kōryō	54.0	27.0	-	1	9	SK	c	-
澎湖 Hōko	47.0	25.6	SW	11	10	N	r	16	元山 Gonsan	54.1	27.6	ENE	2	4	C	bc	-
臺北 Taihoku	46.7	26.2	NW	2	10	N	r	3	咸津 Zyōsin	54.6	27.5	-	0	3	KC	bc	-
石垣島 Isigakizima	49.2	27.4	SSW	11	10	N	r	-	雄基 Yūki	54.4	27.8	S	3	0	-	b	-
那覇 Naha	52.3	27.4	SSE	5	10	SC	c	-	中江津 Tyūkōtin	52.2	29.4	NNE	2	6	K	bc	-
名瀬 Naze	52.4	30.0	-	1	4	SK	bc	-	龍岩浦 Ryūganpo	53.8	30.1	SW	3	7	C	bc	-
鹿児島 Kagosima	51.1	30.3	W	4	6	C	bc	-	大連 Dairen	55.3	28.0	S	2	10	C	c	-
熊本 Kumamoto	50.1	31.0	ESE	2	8	CS	c	-	營口 Yinkow	54.7	31.2	NNE	3	1	K	b	-
熊本 Kumamoto	51.2	29.9	SSW	2	8	K	c	-	奉天 Mukden	54.4	30.7	NE	4	0	K	b	

