

This is a digital copy of a book that was preserved for generations on library shelves before it was carefully scanned by Google as part of a project to make the world's books discoverable online.

It has survived long enough for the copyright to expire and the book to enter the public domain. A public domain book is one that was never subject to copyright or whose legal copyright term has expired. Whether a book is in the public domain may vary country to country. Public domain books are our gateways to the past, representing a wealth of history, culture and knowledge that's often difficult to discover.

Marks, notations and other marginalia present in the original volume will appear in this file - a reminder of this book's long journey from the publisher to a library and finally to you.

Usage guidelines

Google is proud to partner with libraries to digitize public domain materials and make them widely accessible. Public domain books belong to the public and we are merely their custodians. Nevertheless, this work is expensive, so in order to keep providing this resource, we have taken steps to prevent abuse by commercial parties, including placing technical restrictions on automated querying.

We also ask that you:


- + *Make non-commercial use of the files* We designed Google Book Search for use by individuals, and we request that you use these files for personal, non-commercial purposes.
- + *Refrain from automated querying* Do not send automated queries of any sort to Google's system: If you are conducting research on machine translation, optical character recognition or other areas where access to a large amount of text is helpful, please contact us. We encourage the use of public domain materials for these purposes and may be able to help.
- + *Maintain attribution* The Google "watermark" you see on each file is essential for informing people about this project and helping them find additional materials through Google Book Search. Please do not remove it.
- + Keep it legal Whatever your use, remember that you are responsible for ensuring that what you are doing is legal. Do not assume that just because we believe a book is in the public domain for users in the United States, that the work is also in the public domain for users in other countries. Whether a book is still in copyright varies from country to country, and we can't offer guidance on whether any specific use of any specific book is allowed. Please do not assume that a book's appearance in Google Book Search means it can be used in any manner anywhere in the world. Copyright infringement liability can be quite severe.

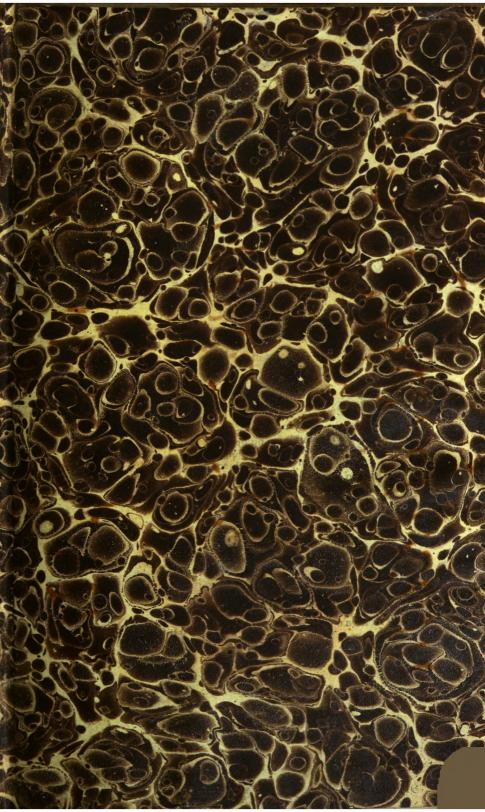
About Google Book Search


Google's mission is to organize the world's information and to make it universally accessible and useful. Google Book Search helps readers discover the world's books while helping authors and publishers reach new audiences. You can search through the full text of this book on the web at http://books.google.com/




m2 2








Js. 12 - 12597 ł Digitized by Google



хозяйственная Статистика россіи.





хозяйственная СТАТИСТИКА РОССІИ,

COCTABJEHHAA

Василівмъ Андроссовымъ,

Императорскаго Московскаго Общества Скарскаго

Хозяйства Дуйствятвазация Уленомъ.

> Je ne suis qu'un narrateur, et le plus souvent qu'un simple arithméticien. Je rapporte avec fidélité ce que j'ai vu, lu, compté.

> > Ch. Dupin. Situation progressive des forces de la France.

MOCRBA.


Въ Типографін С. Селивановскаго. 1827. Печашашь позволяется сb пbmb, чшобы по нанечашанія, до выпуска изb Типографія, предсшавлены быля вb Цензурный Комишешb: одинb экземплярb сей книги для Цензурнаго Комишеша, шри для Депаршаменша Минисшерства Народнаго Просвbщенія, два экземпляра для Импегатогской Публичной Библіошени ні одинb для Импегатогской Публичной Библіошени ні одинb для Импегатогской Академіи Наукb. Москва, 1827 года Денабря 13 дня. Сію рукопись разсмащриваль Ординарный Профессорь, Сшашскій СовБшнинь и Кавалерь Михаило Каченовскій.

338,041 An 26

его императорскому величеству НИКОЛАЮ ПАВЛОВИЧУ, самодержцу всероссійскому,

ГОСУДАРЮ ВСЕ МИЛОСТИВЪЙШЕМУ.

Digitized by Google



ВСЕМИЛОСТИВЪЙШІЙ ГОСУДАРЬ!

Удостоенный высокой милости посвятить слабые труды мои Августъйшему Имени ВАШЕГО ИМПЕРАТОРСКАГО ВЕЛИЧЕСТВА, сб благоговоніемо приношу сію жертву. Чувствую и знаю, тто не достоинству труда моего обязано я стастіемо украсить оный Священнымо для Россіи Именемо, но единственно снисхожденію Вашему, ГОСУДАРЬ, всегда внимательному ко самымо слабымо усиліямо содвиствовать пользь общей. Естели сувствованія живьйшей благодарности и глубогайшей преданности могуто придате цьны согиненію: то я осмьливаюсе надьятеся, тто и Хозяйственная Статистика Россіи не лишена будето стастія Всемилостивьйшаго принятія.

ВАШЕГО ИМПЕРАТОРСКАГО ВЕЛИЧЕСТВА

вѣрноподданный

Василій Андроссовб.

Digitized by Google

введение.

Экономія Полишическая и Сшашистика получили начальное образование свое вb Англіи. Теоретическія истины о богатствь и ходь промышленности, раскрывавшись постепенно вь жаркихь преніяхь Парламента, указали на предметь первой; а исчисленія, заимствованныя изb отчетовь Министерскихь и ежегодно, cb 1689 года подь названіемь The Present State обнародованные, дали основаніе другой. Тогдашнее взаимное отношеніе между сими науками и опредбляло ихь: первая изыскивала, разсматривала и излагала правила, коими руководствуясь Государство могло бы достигнуть вb Политическомь и Хозяйственномь отношеніяхь степени возможной совершенства; другая изображала оные вб дбиствительной. Политическая Эконо-

мія во предложеніяхо общихо указывала гтобы надобно было сделать; Статистика вь частныхь исчисленіяхь изображала существующее, то сто есть.-Ахенваль, введшій науку сію во училища Германіи, включивь вь нее многія предмешы изb Гражданскаго права, далb Сшатистикъ характеръ болъе Политической. Наука, выигравь такимь образомь вь содержании, потеряла вь опредбленности: ученые, встрвчая одни и твже предметы во разныхо Политическихо наукахь, давали ей опредъление болье или менће сообразное св начальнымв обв оной понятіемь вь Англіи. — Вь наше однакожь время, Колькоунь (*) и Клеляндь (**) вь Англіи, Гербень де Галь (***)

^(*) Traité sur la richesse, la puissance et les ressources de l'Empire Britanique dans les differantes parties du monde. Lond. 1814.


^(**) Сшаш. Шошландів в особенно города Гласгова. Гласго 1823.

^(***) Petit memorial Statistique des forets du Royaume. Paris 1825.

Ввъдение.

и особенно Карль Дюпень (*) во Франціи совершенно ощдьлили Полишическую часть Статистики оть Хозяйственной: такь, что первая и вторая могуть быть теперь разсматриваемы каждая ощдьльно. Вь первой разсматривается Политической составь Государства, постановленія, коими Правительство дьйствуеть для достиженія цьли Гражданственности: общей и частной безопасности и благосостоянія. Другая излагаеть настоящій быть народной промышленности.

^(*) Situation progressive des forces de la France depuis 1814.—Paris, 1827.



СОДЕРЖАНІЕ.

A.

мыстность.

I. Положение.

II. Величина.

III. Предълы.

IV. Горы:

1) Стверныя.

2) Алаунскія:

а. Дудеровскія.

b. Валдайскія.

с. Собственнно Алаунскія.

3) Карпашскія.

4) Кавназснія.

5) Таврическія.

6) Уральскія:

а. Съверный Ураль.

b. Уральскіе хребшы рудные.

с. Губерлинскій Ураль.

d. Западная часшь Сибирскихb горb пограничныхb.

е. Улушау.

f. Алгинсвій.

g. Увалы.

1

7) Алшайснія:

а. Колыванскій хребешь.

b. Урманb.

8) Саянскій хребешь:

а. Телецкія.

b. Кузнецнія.

с. Абананскія.

d. Саянскія.

е. Красноярскія.

f. Байнальснія.

д. Яблоновыя.

9) Байнальскія:

• а. Алданb-Уро.

10) Даурснія.

11) Нерчинскія.

12) Сшановой хребешь:

а. Камчашскія сопви.

V. Равнины:

1) Равнины между Волгою и Дономы:

а. Нуманская.

b. Теренская.

с. Нубанская.

d. Азовская.

2) Нагайспо-Таврическая.

5) Таврическія низменносши.

4) Волжская Калмыцкая сшепь.

5) Киргизскія сшепи.

6) Ишимская.

7) Bapa6a.

- 8) Исетская.
- 9) Равнины Съверной Россін:
 - а. Европейской.
 - b. Азіяшской.
- VL Воды:
 - 1) Балшійскаго моря.
 - 2) Чернаго.
 - 3) Азовскаго.
 - 4) Каспійскаго.
 - 5) Съвернаго Океана.
 - 6) Восшочнаго Океана.

VII. Почва :

- 1) Съверно-Европейская полоса.
- 2) Волжская возвышенность.
- 3) Земли Балшійскія.
- 4) Уральская полоса.
- 5) Земли низнія.
- 6) Нарпашская полоса.
- 7) Сибирь:
 - а. Земли между 60° С. Ш. и Ледовишымь моремь.

6,

- b. между Обью и Тоболемb.
- с. между Иршышемb н Уральскими горами.
- d) Высскія місща каменисшыя.

VIII, RAMMATE.

١

B. B.
импът это знача. Ц.С.У.М.БЦЩДЕН, В.С.Т.Б. 477
Ad Cipco year and a second of manage or manage
- · · · · · · · · · · · · · · · · · · ·
Промышленность производящая. -0355
І. Земледвлів:
1) Сисшема Земледвлія. (1996) М. М.
силения 22) Пригоповление полей ив посову.
3) Время для посвва: 5-
4) Жайва.
Ф Б) Разводимыя вв Россіи расшвнія :
а. ХлЪбныя.
b. Мануфантурныя.
с. Красильный.
d. Maenequista.
е. Лекарственныя.
м в манадар, котора я. Огородныя , (С. С.
6). Орудія на консывал
алабландарынату) Нолинество, семий обработываемой.
ана (1996) (19966) (19966) (19966) (1996) (19966) (19966) (1996) (1996) (1996)
ensingense grand to the state of the second s
9) Количесшьв мостья и срема.
10) Причины «Мислайощій успрхи Рос-
сійскаго земледвлія.
11) Заведенія, о жырющія предмешомь
усовершенсійнованіе Землед Блія и
ения воюбще Сел ъсной Шровышленносши.

Ш. Луга.

1) Пространство занимаемое лугами.

2) Травы луговыя во Россіи.

Ш. Садоводство:

,2.

- 1) Пространство занимаемое садами.
- 2) Деревья растущія вb садахь Россія.
- 5) Заведенія для распросшраненія садоводсшва.

IV. Льсоводство :

- Разділеніє Губерній ошносищельно лісоводства.
- 2) Деревья растущія во Россія.
- 3) Причины истребленія абсовь.
- 4) Просшранство занимаемое лЪсами.

V. Снотоводство;

1) Лощади.

2) Poramoŭ enomb.

5) Овцы.

- Средства для распространенія в улучшенія озцеводства.
- 5) Причины, мокущія замедлишь успѣхи иносшраннаго овщеводства вь Россін.
- 6) Другія породы сноша, разводимаго вb Россін.

VI. 3BEPRHAR AOBAR.

VII. Птицеводство.

VIII. ПЧЕЛОВОДСТВО.

Х. Шкаководство: / 2.3

1) Сосшояніе шелководства.

2) Причины, препяшсшвующія успъхамь

ак и со и со занаководства: Окон и с пра со я П.

Х. Рыбная ловля:

VI (())

-мтам видока). Гдё производищев. окача» Ф 1 спользова, 2)Канидаль улошробласмый на рыбную

มุดยังแก่ 5) Снасти рыболовныя. ХІ. Ископлемые: 133 1) Камни: 1. 1. 1. 1. 1. L. а. Глицынные. 16 b. Кремнистые. 13 с. Глинпешые. (5 d. Тальновые. е. Извесшновые. . Варятовые. 2) Constant Hennely Con Robert Подавтьма Слави Уласникалым. По со "лава Ссантряноннолыя. вазва Спалаваниелыя. (8 . ваналассерновислыя. ----3) Горинина. 10 XII. Pydonoshonoski 3 1) Казекные заводы. 2) HARCHINGRE OFTI 110 "ЖША Соан нышанорралы» — 1-5 7.0 1) Каменная сель.---- (2) Озараан. ----(. . 3) BLIBAROMERANCE : LEY STA 4) Колжиссива добываемой соли. SIAHMIS MINT -

VII

167

1] Прать и протост 11 лија усвћуани

Промышленносль обравотывающая.

Х Гывиля логоля

I. ФАБРИКИ В ВИВОДЫНОЕВА БОТЪЦАЮЩІЯ МАТЕогуполар вна авала достовали в во такот такот такот в состояния в состо

- 1) Фабрини: сунонныя.
- шлянныя.
 шелковыя.
 Заводы: ножевенные.
 салошопноговяжым.
 мыловаренные.
 свЪчные сальные.
 рыбьяго нлею.

Ш. ФАБРИКИ И ЗАВОДЫ, ОБРАБОТЫВАЮЩІЕ МАТЕ-РІАЛЫ ИЗУ ЦАРСТВА ГАСТИТЕЛЬНАГО:

1) Фабрини: буманіных машерій.

2) соколнон в праставивия.

3) - пистони и полозваный яный.

5) ----- . Gradiamenison (61 (č.

6) — влееновыялаора ЦХ

8) — табазогрожный (2

10) — анасселным. В (1

11) ____ сургунныные() (

12) Заводы: сакаринынкага (с.

льса 3) і оманны до виноводить Не. (+

14) _____ пошашные.

ertit.

15) Заводы пивоваренные,

16) _____ масляные.

17) Добываніе смолы и дегшя.

III. ФАБРИКИ И ЗАВОДЫ, ОБРАВОТЫВАЮЩІЕ ПРОизведенія царства иснопаемаго:

фабряни: позументныя, плющиль-

ныя в аруссі, од в

2) Заводыз, желбаның вещей.

3) _____ крустальные и сшевлянные.

4) _____ глининой посуды.

5) гранильные.

6) ____селишраные.

Аватскоп сбрной числошы.

8) пороховые,

Annata Monta March

лі «дай таконатара са собра са собра са собрани. Промыцлемий стванеродающая.

Mar

I. Торговая. 202

1) Пуши⁵сообщенія:

morthy part and . Apport, int a list of the

b. Водиныя сообщения. - 1

аличитот ваншан Светена Веничеволоцкая.

личырова и с Марійнсийго канала. и дече в со состоя от бел Тихвийскаго канала. амля автор С. Соббщейй Балиййскаго моря ор торого С. Сансь Билины.

IX

ее. Сообщеніе Балщійскаго моря сь Чернымь, вите од Судоходство на 2) Судоходсшво: Wast B. HI а. По Невћ. b. По рънамb Москвъ и Окъ. · RI . C. TIO BOARD, " d. По Дону. е. По Западной Дижий. f. По Наровъ. (. g. По Иђмену. (. h. IIò Sanagnomy Byry. k. ВЬ Финляндій. . В. Шолуденномо враю. т. По Срверной Двинь. n. По Сибирскимь ръкамь. 3) Суда употребляемыя. 4) Управленіе пушями сообщенія. a (11.5) All anarra a sh oy gebb a ser of story if 6) Торговые города. 7) Ярманни. 1 Teresnav. 8) Поршовые порода и ий (а 9) Сь въмь шорговая производишся. 10) HIPPHERER HAPPONT 12) Тамотни и засщавы. , 13) Обозрвніе шорговли за 1825 и 1826 г.

произволя спортовни за годо и годо и тодо и то

15) Денежный нурсь вь 1826 году.

16) Торговыя общества.

17) Тарифь.

18) Коммерческіе Банин.

19) Монешнан сисшема.

٢

хозяйственная Статистика россіи.

А. М **Ъ С Т Н** О С Т Ь.

Ĩ.

Положение.

Пространство, занимаемое Россійснимь Государствомь, находится между 40 и 78¹/₂ градусами съверной широты и 39 и 208¹/₂ сь островами 225⁰ — восточной долготы.

п.

Величина.

Не имћя картв, точно означающихв весь берегв Сввернаго Ледовишаго моря, восточныхв острововв и южныхв границв Государства, Географы не согласились вв пространствв Россіи. Крафтв полагаетв оное вв 330,000; Эбелингв — вв 350,000; Жоржв — неопредвленно — вдвое противв Европы; Германв — вв 320,000; Зябловскій — вb 310,000; Мальшb-Брюнb — Европейскую часшь вb 75,154, Сибирь cb посторонними владъніями вb 295,339; а Шубершb — по послъднимь изчисленіямь, Европейскую часшь Россіи вb 93,385 квад. миль или 476,652,604 десятины, а Сибирь cb островами восточнаго Океана вb 216,728 квадрашныхь миль или 1,106,215,833 десятины; что вмъстъ составляеть 310,113 квадрат. миль, или 1,582,868,437 десятинь.

ш.

Предълы.

Кb сbверу и востоку— океаны; кb югу владbнія Китайскія, Киргизb-Кайсацкая степь, Каспійское море, Персія, Турція Азіятская, сbверный берегb Чернаго моря; кb западу—Турція Европейская, Австрійскія владbнія, Пруссія, восточный берегb Балтійскаго моря и Шведскія владbнія.

IV.

Горы.

1). Сбверныя. Подb симb названіемb извоспна вb Россіи юговосточная отрасль утесистыхb горb Норвежснихb, проходящая по Губерніямb: Архангельской до Мезеня,

Digitized by Google

Финляндской, Олонецкой, вb сбверной часши С. Пешербургской, Вологодской и Новгородской, примыкаясь вb Новгородской иb горамb Валдайскимb и шеряясь низменносшями при Бошническомb и Финскомb заливахb. Горы сіи ушесисшы, но не высоки; рбдкія изb нихb вышиною до 100 саженей. Кряжb оныхb, пролегающій по западной часши Ладожскаго озера, состоишь изb первородныхb горныхb породь, а ошрасли сбверовосточная и юговосточная по большей часши изb жиловыхb и флецовыхb горb, за Ладожскимb же озеромb изb черепокожныхb окаменьлостей.

2). Алацискія, образующія самое возвыішенное мѣстю вь плоской части Россіи, пролегають по Губерніямь: Тверской, Псковской, Смоленской и далье на югь. Отрасли ихь: а) Дудеровскія, проходящія вь свеерозападномь направленію оть рѣки Шелони до Ораніенбаума при Финскомь заливь; b) Валдайскія, сьверное продолженіе горь Алаунскихь, состоящія изь многихь рядовь горь, большею частію отлогихь и не высовихь, на 150 версть вь поперешникь, и с) Алаунскія, собственно такь называемыя, оть коихь проходять многія оплогія возвыщенности яь

Digitized by Google

ловому берегу источника Дновра, ко Дону, Хопру, Око, Суро, Свіяго, составляя нагорный берего Волги.

Возвышенность сія образовалась изb намывныхb флецовb, лежащихb на основныхb горныхb породахb, находящихся по видимому вb связи cb 3) Карпатскими горами, разширяющимися склонами своими вb приобрѣтенныхb отb Польши Губерніяхb, по Днѣпру даже до Херсонской и Екатеринославской Губерній и по сѣверному берегу Чернаго моря.

4). Кавказскія еоры. Подымаясь у Наспійскаго моря и простираясь кв Черному подв 43° широшы, онв касаются кв свверу Терека и Кубани, а кв югу Куры, Чорохи и Ріона. Широта хребта вездв почти около Зоо верств; свверная часть его состоить изв низкихв горв и большихв плоскостей; средняя — почти вся утесиста и покрыта всегдатнимв снвгомв; а южная — отлога. Кв западу отв Кавназа на Таврическомв полуостровв, по южному и западному берегу Чернаго моря возвышаются горы 5) Тавригсскія. Кв западу и югу онв склоняются узкимв крутымв мысомв кв Черному морю, а кb сbверовосшоку и сbверу окацчивающся общирною, сухою: ошкрышою равниною, на восшокb примыкающеюся иb Гнилому, а на сbверb кb Перекопи и Усрному морю.

6). Уральскія горы — начинаясь высокимь хребшомь на каменисшомь осшровь Новой Земль, просширающся высокимь, обширнымь кряжемь по югозападному направленію между Западною Печорою, Камою и восшочнымь заливомь Оби, Нижнею Обью, Иршышемь и Тоболемь до рьим Бьлой по 52° широшы, склоняясь пошомь высонимь ошлогимь землисшымь хребшомь Общамь Сыршомь вь югу, даже до Каспійскаго моря, занимая все просшрансшво между западною нижнею часшію Камы, Волги и восшочною часшію рьки Урала, шеряясь вь западныхь горахь Сибирскихь.

Горы сім вb разныхb мbстахb называются различно. Сbверная часть отb изшочниковb Печоры до моря называется а) Сbеернымb Ураломb: ото три хребта утесовb большею частію голыхb, безлbсныхb, покрытыхb ихомb и торфомb. Горы, простирающіяся отb Соликанска до Тюменя, или отb Перми вb Екатеринбургу вb низb далbe по Исети, отb Камы чрезb Уфу кb Челяби и до Тоболя, составляютb b) Уральскіе хребты рудные. Гранишная отрасль Урала, идущая по правой сторонb рbки Урала на бо верстb пирины, называется по рbчкb Губерлb с) Губерлинскимб Ураломб; а продолженіе его вb Киргизской степи за устьемb Губерлы и Ора по лbвую сторону рbни Урала кb востоку вb верхb по Ору и далbе чрезb источники pbsb Тоболя и Ишима до верхияго Иртыта образуетb тавb называемую d) Западную гасть Сибирскихб горб пограничныхb.

Хребешb горb, низменных и плоскихb, пролегающихb ошb рbки. Урала и Ора до Ишима, называется Киргизами е) Улушау (большой хребетb), а ошb Ищима до Иршыша f) Алеинскимb.

Кромћ сихb кряжей горныхb, omb Урала разпространяются по разнымb мѣстамb холмистыя землистыя возвышенности, открытыя, поростія лѣсомb, называемыя уеалами. Замѣчательнѣйтіе изb нихb: a) идущій отb источника Печоры кb сѣверо-западу до Двины и разпространяющій вѣтьви между

Digitized by Google

разными роками, впадающими во Двину и Печору; b) Увало, начинающійся ошо западныхо передовыхо горо Урала близь Кая на Волго и проходящій по ловой сшороно Волги до Шексны чрезо верховье многихо рочеко, впадающихо во Вычегду, Вяшку и Сухону; с) Возвышенность, дающая начало Двино, Вяшко и Камо.

7). Алтайскія — составляють свверное продолжение высокаго хребта Тибетскаго. Сь одной стороны отраслью своею, Малымь Алшаемь, проходящимь ошь Иршыша вь сћеро-восшоку до верховья Тома и Абакана, онв примыкають къ горамъ Саянскимъ, а св другой --- шою же вътвію, во съверномо направленія, - в руднымь хребшамь Колыванскимв. Горы сін большею часшію дики, во многихь мьстахь высоки сь ушесами, обрушинами и ср безлъсными вершинами. а). Колысановский хребеть не высовь и раздбляется минералогами на шесть горныхb ощдбловь: 1) Дикій южный хребешь; 2) Бобровскій горный ощділь; 3) Убаалейскій; 4) Корболихинскій; 5) Золошоряйскій, и б) Собственно Колыванскій. Горный хребешь, идущій ошь Колыванскаго хребша па-

7

ралельно св высокимв лввымв берегомв Оби, называешся b) *Црманом*б.

8). Саянскій хребеть. Это есть названіе общее разных горных отраслей, простирающихся оть Телецкаго озера до верхнихь частей Енисея и Селенги. Частныя ихь названія: горы оть Оби до Тома называются: а) Телецкими; западная часть Телецкихь b) Кузнецкими; а восточная с) Абаканскими; горы оть Абакана до Енисея d) Саянскими (собственно); кь востоку же оть Енисея горы сіи распространяются по всей сьверо-восточной Сибири низменною динокаменною плоскостію, по мьстамь сь утесами, подь названіемь е) Красноярскихь, f) Байкальскихь и g) Яблоновыхь.

9). Байкальскія. Такb называешся сbверная вbшвь пограничнаго Могольскаго хребша, облегающая озеро Байкалb и шеряющаяся низменностями кb востоку вb Дауріи. При самомb ощдbленіи горb отb хребша, онb высоки и дики; кb cbверу, по западному берегу Байкала до истока изb онаго Ангары, лbсисты и низменны; а за Ангарою дbлаются выше и ушесистbе. Высокая и лbсистая полоса Восточнаго Байкальскаго хребта, простирающаяся до Витима, называется Алдань Уро.

10) Дацрскія и 11) Нергинскія горы. Такb называется дальнbйшее сbверо - восточное продолжение Могольскаго пограничнаго хребта. Главный кряжb, подb именемb Яблоноваго, простирается отв Селенги в востоку чрезь верховья Ононы и Ингоды. Наибольшая высоша его находишся между исшочниками Ононы и Селенги. Нерчинскій же хребеть занимаеть восточную часть Дауріи и по положенію раздоляется на четыре отдћла: на Востогный самый горисшый, между Аргунью и Ононою; Южный и Западный, между Ононою и Ингодою; Сверный по львую сторону Ингоды и Шилки, и собственно Нергинскій между Шилкою и Аргунью. Южный скашь посльдняго круче.

Продолженіе Яблоноваго хребша по с веро-восшочной Сибири во с веро-восшочной Сибири во с веро-восшочной Сибири во с веро-восшочно на во полуосшрово Камчашку, называешся 12) Станосымо хребшомь. Высшія моста его находяшся при Мав, Алдань, Олекмо и при Восшочномо моро: вообще оно не высовь. С верная часть его ушесисша,

тундряна и лосиста, а южная суха, отпрыта и богата лѣсомь. Между горами на полуостровь Камчаткь должно замьтить особенно сопки: Толбагинскую и Камгатку. Послђаняя весьма сильна: при извержения вь 1762 году отв растаявшаго внезапно снъга образовались ръки и пепломь покрыло пространство на Зоо верств вь окружности. Вb 1820 году cb 1 на 2 Марта на одномь изь острововь Алеутскихь, Умнакь, открылся новый Волкань (*). Извержение было споль сильно, чпо пламя можно было видёть простыми глазами за 100 версто и пепломь покрыло половину острова Унимака, опстоящаго на Зоо верств опв Волкана. Море сдрлалось мушно, а вода вb pbкахb спала до того горькою, что не льзя было пишь ee. Посланные omb Американской Компаніи св острова Уналашки не могли подвbхать за версту вb острову: masb силенb быль смрадь ошь горы.

Примбчание. Острова Курильские и Алеутские суть не иное что, какь юго-западное и сбяеровосточное продолжение горь Камчатскихь.

(*) С. Пешерб. Анад. Въдомосши, 1822. N 17.

v.

Равнины.

По направленію горb главных равнинь десящь:

1). Общирныя равнины, ограничиваемыя сь востока Волгою, сь юга Каспійскимь моремь, Терекомь и Кубанью, а сь запада Азовскимь моремь и нижнею часшію Дона. Вb разныхb мbсшахb онb называюшся различно: отв Каспійскаго моря до Кумы, Сарпы вb верхв и до Волги а) Куманскою; omb Терека до Кумы b) Терекскою; omb Кубани до Маныча с) Кубанскою; ошb низовья Маныча до Азовскаго моря и успья Дона d) Азовскими. Сверная часть сихв низменностей, образующая примътный склонb плоской возвышенносши, сшарый берегь моря, по мнѣнію Палласа, плодородна, а южная суха, песчана, имбешь много солончавовь и остатвовь черепокожныхв Наспійскаго моря.

2). Насайско-Таеригеская равнина разспилается по берегамb Азовскаго и Чернаго морей, отb низовья Дона до Днбира. Она шакже, какb и Каспійскія степи, суха, безлbсна, маловодна, глиниста; а отb рbки Аксая, впадающей вb правый берегb Дона, опять показываещся известный слой cb черепокожными и продолжаешся до Берды, гдb, нbсколько выше, начинаешся гранипнай илоскосшь, идущая вb Cbверу и оканчивающаяся гранишными порогами Днbпра. Граниmb, теряясь при морb ошb Молочныхb водb до Буга, выказывается опять на правомb берегу отb Ингульца до Елисаветbграда. На рbкb Иркли близь Чигирина онb покрытb песчанымb камнемb. На берегахb небольшихb pbчекb, текущихb вb Днbпpb, Донецb и Донb, показываются мbловые камни.

3). Тавригескія низменности, образуемыя сбверными и восшочными склонами Таврическаго хребша, просшираюшся до Керчи, Гнилаго моря и Перешейка: близb горb онb безплодны, далбе глинисшбе и плодоноснбе, кb морю покрышы солончаками.

4. Волжская Калмыцкая степь. Начинаясь у Наспійскаго моря и Урала, она продолжаешся солончако – глинистою сухою почвою до Самары и нижней часщи Волги, имбя мbстами озера и степныя: рбки св худою водою. Только низменности береговь Волги,

12

Самары, Урала и нокоторых раругих ррчек вы Волгу впадающих в, покрытыя молкимы льсомы, плодоносны. а) Рынб пески, песчаные холмы, проходящие вы западной части степи и отлогость Общаго Сырта, пересъкають плоскость сей равнины.

5). Киреизскія степи. Ограничиваясь св запада Ураломb, а св свера пограничною Ишимскою линіею, онв досшигаютв на югв береговв Наспійскаго и Аральскаго морей, а на востокв—Иртыша и Сарасу, теряясь вв плоскомв склонв хребта Зюнгорскаго. Почва вообще суха и иловато-глиниста; много озерв, большею частію мелкихв, высыхающихв рвчекв, а вв южной части—солончаковв; впрочемв есть низменности и плодоносныя.

6). Степь Ишимская, сухая, мѣсшами плодоносная; простирается отb Тоболя до Иртыша, по обѣмы сторонамь Ишима до

7). Барабы, пролегающей далёе отв Иршыша до Оби и Колыванскихь горь. Средина сей степи низменная, мокрая, богата озерами, при Иртыше глиниста, при Оби высока, суха и плодоносна; занимаеть около 500 версть. По топкой и низменной почве степь сію можно почесть обсыхающимь дномь большаго озера, быть можеть, туть ивкогда находившагося.

8). Исетская степь, образуещся оширышымb плодоноснымb силономb восшочныхb отраслей Урала: восшочною Екашеринбургскою и Башиирскою; оканчиваешся берегомb Тоболя.

9). Равнины Срверной Россіи.

а). Европейской:

Ошb Мезеня до Печоры и Уральскаго хребша безлёсныя усёянныя кусшарниками болоша, шеряющіяся при морё шопями, показывающими мёсшами каменисшое дно, покрышое вь разныхь мёсшахь дерномь.

b). Азіяшской:

Тундряныя сшепи omb Урала за Енисей и по всему берегу Ледовишаго моря.

VI.

Воды.

1). Балтійское море св тремя заливами: Ботническимв, Финскимв и Рижскимв. Вв предвлахв Россіи находятся только два послвдніе. Воды ихв, Финскаго залива: a) Великал ръка, текущая изв Алаунскихв горв вв Псковское озеро, соединяющееся св Пей-

пусомв, принимающимь Эмбахв и дающимь начало Наровъ. b) Луга, вышекающая недалеко ошь Ильменя. с) Невский токь, начинающійся Ловатью, выходящею недалеко отв русла Волги и быстро втекающею вв озеро Ильмень, которое, усилившись водами впадающихь вь него сь запада Шелони и Мшаги; cb востока Мсты и Выгоры, вливается Волховымъ вв Ладожское озеро, а сіе, принявb cb сbвера Рускалу и Янець, cb запада Воксу, принимающую многія соединенныя воды Юго-Западной Финляндіи, сь юга Насію, Ласу, Сась и другія, a cb востока Пашу, Олть, Олонку и Свирью воды Онсжскаго озера, впадаеть Невою вь Кроншпадскій заливь. d) Сестра выходить близь Ладожскаго озера. е) Кюмень изв озера Пеіандь.—Рижскаго: а) Западная Двина выходишь изь Алаунскаго хребша вь бо верстахь отв истока Волги; принимаеть сь львой стороны Межу, Касплю и Цллу и цри самомь усть Бульдару (до Митавы называющуюся Аа), а св правой — спокв большаго озера Цселтокв, Обонь, Дрисц; Полоту и Евсеть изь озера Любани. b) Сались. с) Пернава.

2). Черное море прилежить в Россіи съвернымь, съверо-западнымь и часшію западнымь берегами. Дно его у Россійскихь береговь безь скаль, большею частію иловато. Воды его: a) Днбпрв вышекаеть вь Смоленской Губерніи изв Алауна, шечетв быстро и имћешь вр низовър опасные пороги. Вр него впадають сь правой стороны: Вязьма, Соль, Во́пекь и Припеть, а св львой: Осма, Вопь, Друець, Береза, Сожь, Десна, Трубежь, Сула, Ворскла, сшепная ръка Орель, Самара и Московка. b) Буев выходить вb Подольской Губерніи, впадаеть во правой край Днвпровскаго Лимана. Изв замвчательныхb его побочныхb pbrb: Бальта, Синюха и Ингуль. с) Дньстрь.

3). Азовское море сb заливомb: Гнилое море, заключается все во владьніяхь Россійскихь; сb Чернымь соединяется Таврическимь (Еникальскимь) проливомь: дно песчано безь скаль, при берегахь мелко. Воды его: а) Кубань выходить вь Кавказской горной полось Эльборусь, имьеть много острововь и принимаеть много горныхь ръкь. Вь горахь течеть быстро, вь степи медленно. Южнымь рукавомь подь названіемь Кубани впадаеть вь Черное море; а Съвернымь — Каракцбань вь Азовское. b) Донд течеть изь Тульскаго озера, называемаго Ивановскимь. До Воронежа по обоимь берегамь его находятся мъловые холмы, а оть Воронежа до Донца на правой только сторонь. Течеть тихо, пороговь нъть, имьеть много острововь; вода вь немь чиста и свътла, содержить не много мъловатой земли и поваренной соли и не совсъмь здорова. Принимаеть сь правой отороны : Влзовку, Мегу, Быстранку, Сосну и Донецъ; а съ лъвой : Воронежъ, Полевую, Лъсную, Казанку, Хоперъ, Медеъдицу, Илавлю, Чиръ, Цымлю, степную ръку Соль и Манысь. с) Солеиръ.

d) Большой, и е) Малой Карасу — Таврическія рвни.

4). Каспійское море, по новітшимі изслідованіямі Энгельгарда и Парроша, лежищі на 90 футові ниже Чернаго моря. Россійскіе берега далеко мелии, песчаны, поросли камышемі и богашы водяными займищами. Воды его: а) Кура, самая южная Россійская ріка западнаго берега Каспійскаго моря; ммітеть много острововь, а льтомі песчаныхь мелей; впадаеть двумя рукавами.

2

Digitized by Google

b) Терекб. c) Кума-объ ръки выходящь изв Кавказскихb ropb. d) Волеа. Первоначально образуется изв ключей Алаунской высоты вь Тверской Губерніи, и пошомь, принимая большія рѣки, дѣлается важнѣйшею вь Россія судоходною ръкою. Течешь умъренно, пороговь не имвешь, шолько льшомь появляюшся вь разныхь мъсшахь наносныя песчаныя мели. Вода во Волго не очень свошлая, но здоровая. Впадающія во нее роки, со правой стороны: Вазуза, Шоша, Сестра, Сожъ, Которосля, Ока, Кутма, Сура, Свіяга, Сызранка, Терса, Терега, Цзовка, Курдюнь, Камышинка, Царицынь, Сарпа, Вязовка и Соланка; св лввой: Тверца, Молога, Шексна, Кострома, Инжа, Вокша, Исола, Кирзенець, Ветлуга, Рутна, Кокшайскь, Казанка, Кама, Чережшань, Сокь, Самара, малый и большой Иргисъ. Многія изв сихв рвяв весьма значишельны и принимають другія большія рѣни. Она, прошекающая Гг. Орловскую, гдъ и выходить — Тульскую, Калужскую, Рязанскую, Московскую, Владимірскую и Нижегородскую, принимаеть: Суху, Жиздру, Угру, Протву, Осетрь, Мокшу, Москву, Истру, Виксу, Мелетину, Мокмой, Клазьму

и Тельшу. Сура: — Пьяну, Пензу и Цфу. Кама, начинающаяся у Уральскихь ropb изь болоть Глазовскаго увзда, св правой стороны: Тамань, Черец, Обец, Домнонку, Хохловку, Нитву, Югв, Сиву, Елабугв и, замьчашельнъйшую по длинъ шеченія и по многимb впадающимb вb нее pbramb, близь коихь находятся горные заводы, Ватку; а сь львой: Пермскию Кительни, быструю (319) Вишеру, Цсолу, Пискорь, Яйву, Пожвинку, Косеу, Визимку, Вилеу, Лисеу, большую рѣку (550) Чусовую — на 475 версшахь судоходную-, богатую водами впадающихв вь нее ръкь (*), Муланку, Тулеу, Сарапуль, Бий, и, принимающую шакже многія рѣки, Бълию. Лъвый берегь Камы прушь и ушесисть, а правый низмень. Вода по причинъ иловашаго и песчанаго дна кажешся муш-

(*) Судоходныя: a) Ушна Межевая весною; b) Усва, уходящая лбшомb вb землю ниже Архангелопашійснаго завода (вb Перм. губ.) и с) Сылва (400), на 320 версшахb судоходная, принимающая судоходную рбку Ирень. Нбкошорын изb рбкb, впадающихb вb Чусовую, выходяшb недалеко ошb рбкb Сибирскихb: Казачій Шишимb недалеко ошb Тагиля, Восшочный и Черный Шишимы вb 2 версшахb ощb Нейвы и вбк. др.

2*

ною; шечетв умбренно; судоходна во все лбто. е) Уралб. Источникв его вв восточной части Башкирскаго Урала. Течетв быстро. Принимаетв св правой стороны: Сакмару, Иртекв, Киндали, Чаганв и Кушунв; а св лбвой: Орв и Илекв. f) Емба, протекающая изв западной части пограничнаго хребта Могульчарь, по безплодной Ниргизской степи.

5). Сверный Океанв омываешь сверный берегь Россіи. Часть его отв Кольскаго мыса до Вайгачскаго пролива называешся моремь Съвернымь, а оть Вайгача до Чукошскаго мыса-Ледовишымb. Болое море--валивь нерваго. Берега: близь Колы ушесисты, западные и большая часть южныхь не высови, но шакже ушесисшы, мосшами болопписты; прочіе же южные и воспочные берега, кромв нвкошорыхв ушесистыхв мЪсть, низменны, плоски и часшію весьма мокры, а далее ко восшоку, вдоль всего берега, тундры. Воды, Бблаго морл: a) Паесь, составляющийся на границь Норвежской изb osepb; b) Тулома cb порогами; c) Поной, d) Стръльна; e) Умба; f) Ковда; g) Кемь; h) Выев; i) три-порожистыя рвчии Сай;

k) Сума; l) Сиев; m) Онега; n) Своернал Двина, замбчашельнойшая, составляемая соединениемь ръкв Сухоны в Юга, принимаеть Выссегду, Вишеру, Вагу и Пинегу; о) Мезень; р) Пегора, вышекающая вв Западномь Ураль не далеко ошь Оби, и q) Корохта. — Ледовитаео моря: а) Обь, произходящая изb соединенія Біи, выходящей изb озера Телецкаго и Катуни. Дно глинистое, покрытое пескомb; течеть тише Волги; вездъ судоходна и не имъеть пороговь. Изь множесшва впадающихь вь оную рывь замьчашельнойшія: cb правой сшороны: Черемшанка, Чумишь, Сузунь, Берда, Инга, Томь, выходящій изb Саянскаго хребша, Чулияв или Аксу (1100), составляемый соединеніемь Чернаго и Бълаго Іуса и принимающій многія большія роки, Kemb, Тимb, Baxb, Сирецтв и Кашикв; cb лввой: Пестаная, Аму, Чарышь, Алей, принимающій большую часть рвчекв Колыванскаго руднаго хребша, Барнаулка, Касмала, Чаусь, Вассуга и Иртышь. Послёдній, выходя изв Зюнгоріи усиливается водами св правой стороны: Нарыма, Бухтормы (200) Цльбы, Цбы, Шульбы; а св яввой: Ишима, Вагая, протенающаго Вайгайскою сшепью, Тоболя (600) cb его побочными роками: Исетью, Турою, Таедою, Соссою и Собью. Воду имветь мутную и желшовашую; образуеть вь течения многіе острова и отмћли; впрочемь судоходень. b) Енисей. (3000) Источникь его внь Россін; принимаеть многія, но короткія ръки, изb нихb важнъйшія: Абаканв и, по своему сообщенію, Верхиля Ангара, которая, вышекая во хребть между Вишимомо и Леною, входишь вь озеро Байкаль, и выйдя пошомь изь онаго подь именемь Ангары Нижней, впадаеть вь Енисей называясь Верхнею Тингискою (550), принявь вь шеченіи многія береговыя річки, соединяющіяся сь окресшными озерами; с) Піасида (500), d) Хатанга; e) Анабара; всв при пекупь по тундрамь, между Ениссемь и Леною. f) Лена, величайшая изв Россійскихв рѣкв, выходишь вb западномb Байкальскомb хребшь вb 50 верстахь omb Байкала. Пороговь не имветь, но много, осшрововь и песчаныхь мелей льmomb. Течешь различно : близь Якушска вь тихую погоду бревна плывуть по 400 саженей вb часb, а за Киренгою и далее вb низь по 4 версты. При усть раздъляется

на чешыре рукава. Изb иногихb pbab впадающихb вb нее замbчашельнbйшія, cb правой сшороны: Амга, Орленка, Ига, Киренеа, Витимb со многими своими побочными рbками, Олекма, Алданb, большая pbка изb падающихb вb Лену; cb лbвой: Кута, Игора, Солянка, Нуга, Синял. Алданb принимаешb Маю, a cin Юдому, Амію, Бbлую и другія; g) Яна; h) Индигирка; i) Аласел (500); k) Чукога и l) Колыма. Послbднія всb пяшь шекушb по шундрамb.

7). Востогный океанд при берегахь Россійснихь называешся болье Востогнымд или Тихимд моремь; на восшочной же сшоронь Камчашки — Камгатскимд или Бобровымд; а между западнымь берегомь и швердою землею — Охотскимд морами. Сь Съвернымь Океаномь соединяешся Беринговымь проливомь. Изь заливовь замьчашельны: Анадырскал губа, усвянная осшровами, и Авага на Камчашкь. Воды: а) Анадырь, вышекающая вь мокромь ушесисшомь хребшь близь Колымы; b) Камгатка (400); c) Охота; d) Уракь и е) Амурь, кошораго верховье шолько находишся вь Россійскихь предьлахь. Онь образуещся изь соединенія Аргуни н Шилки; послёдняя шакже составляется соединеніемь двухь рёкь: Западной Ингоды и Востогнаго Онона.

VII.

Почва.

Россія, занимая обширное пространство на Сћверћ и Югћ, необходимо должна имћть и многія полосы различныя положеніемь, слоями земли, степенью плодоносія и обработанности. Вь семь отношеніи можно ее раздѣлить на семь полось:

1. Сверная Европейская, простирается отb Сввернаго Океана во западу до Скандинавскихо, а во Востоку до подотвы Уральсвихо горо, заключая во свверной своей части Гг. Архангельскую, Олонецкую, Вологодскую, свверную часть Вятской и Пермской, а во южной Финляндскую, С. Петербургскую и свверную часть Новгородской. Ко горамо Уральскимо она весьма наклонена, между Мезенью и Онежскимо озеромо во Коло возвышается, но самая большая ея возвышенность на южномо краю во Новгородской и Вятской Губерніяхо, особенно во Пермской. Мало возвышаясь надо Больмо моремо и Сввернымо Океаномо, почва сей

полосы вообще шопка, болошисша, покрыша небольшими озерами, между коими разбросаны средней величины горы. Вызвышенньйшая же часть между Онежскимь озеромь и ръною Мезенью камениста и мъстами во обработыванию способна; но отв сей рѣки до подошвы Уральскихь горь стелешся большая равнина, кb морю наклоненная, шеряющаяся болошными низменносшями и песчаными возвышеніями, перерываемая цёлью горь около Печоры. Опів Вологды земля возвышаешся, поля усбяны кремнями, земля съровата, множество озерь и болоть, вездъ песокь, даже на мъстахь возвышеннъйшихь, черноземь же показывается тамь, гдъ растуть дубы. Слой земли отв Онеги до Бћлаго моря состоять изь слоевь траппа, смћшаннаго ср мраморомр и кварцомр: это есть продолжение ropb Скандинавскихb. Но omb озера Ильменя до Финляндскаго залива, земля большею частію состоить изь извести: продолжение горь Алаунскихь, которыхь главные слои простираются вь пропивную сторону чрезь Москву за Тулу. На возвышенностяхb и вb берегахb показывающся слои глины и песку; на поляхь

много извесшковыхь кругляковь, кремней и гранита. Финляндія раздоляется на три часши: на шопкую равнину, плодородную средину горь и каменисшыя вершины ихь, покрышыя лѣсомb. И шакь полоса сія состоить изь различныхь земель, вь коей почва камениста, но небезплодна. Лучшая почва на сей полосћ ша, гдћ подр слоемо срровашой земли находишся шучная, а самая дурная, гдъ она смъшена сь язвесшковыми частицами. Глинистая земля средней части сей полосы вb Финляндіи плодородна, есшьли хорошо будешь обрабошана. Вообще плодоносіе сей почвы зависить оть большаго или меньшаго удобренія и ошь сшарашельнаго воздълыванія.

2). Волжская возвышенность заключаешь Губерніи: Тверскую, Псковскую и Смоленскую. Возвышаясь нечувсшвищельно около Калуги — гдѣ вb самыхь низкихь мѣсшахь имѣешь не болѣе 2 фушовь надь поверхосшію моря —, доходишь посшепенно до западной часши Тверской Губерніи, высочайшаго мѣсша вь Европейской Россіи—150 саж. надь поверхносшію моря—и склоняешся пошомь, вь Псковской Губерніи, кь прибрежнымь мьстамь Валпійскаго моря, и чрезь Смоленскую, лежащую на южномь скать сей возвышенносши, кb Бbлоруссік. Тверская Губернія, како находящаяся на самомо высокомь мѣсшѣ, имѣешь мало болошь и хошя орошается многими ръками, но всегда бываеть суха. Цёпи холмовь простираются до озера Ильменя, на пространствь 150 верств вь длину в 60 вь ширину. Почва вь сей полось весьма различна: во многихь мbсшахь черноземь шолщиною не болье 2 вершковь, подь нимь лежншь сърая земля жидкая вь дождь и споль пвердая во засуху, что ее со трудомо разбишь можно; есшь песокb; но вообще боле находишся земли сровашой. Восшочная часшь сей возвышенносши есшь самая плодородная, кb западу земля холодна и влажна, во югу песчанов. Вся сія возвышенность лежишь на слояхь извесшковыхь, между коими, при берегахь озерь, находишся и гранишь, какь на пр. при Селигерь. Вь восшочной часши оной показывающся слои глинистые, чтыр полоса сія соединяется ср Уральскою, гдъ глина находишся почши всемbсшно. Плодородіе вb сей полосв посред~ сшвено: лучшія земли находятся вb восточ-

1.1

ной часши Тверской Губернін, пошомb вb Смоленской и Псковской. Свойошвеннійщія для сей почвы є імена: озимая рожb, ячмень и овесь; конопля и озимая пшеница весьма хорошо родяшся на западномі и южномb скашахь сей возвышенносши.

3). Земли Балтійскія: Эсшляндская, Финляндская и Курляндская Губерніи. Основа сей поверхности лежить на сланць. Различіе между сввернымь и южнымь берегомь Финскаго залива весьма чувствищельно. Тамb онb ощдрленb и окружается множествомь острововь, почти безплодныхь; здъсь — покрыть песчаными мелями, произходящими omb наносовь, перемьняющими свое положение и имветь острова большіе, весьма плодоносные. Эспіляндія имћешь почву ровную но не болошисшую, кв морю возвышенную и мокро-песчаную. Нижній сланцовой слой, показывается во многихь мьстахь и на поверхности; вь нькоторыхь же мьстахь фута на 2 лежить земля съроватая. Плодороднъйтия мѣсша находяшся около Дерепша, вb Лифляндіи отв Риги до Пернова, по берегу моря и по Двинь до Фридрихсинпада. Мьсшами

попадается также земля врасноватая и глинисшая, послёдняя во время лёшнихb жаровь разпресниваясь, разрываеть корни расшвній: ее надобно смвшать св пескомь. чтобы сдђлать плодородною, особенно для пшеницы. Ошь Фридрихсппадта до Якобштадта каменистая земля простирается полукругомь до Литовснихь Губерній. Вокругь озера Чудскаго или Пейпуса — пески и множество небольщихь osepb, изb коихb нѣкоторыя преврапились уже вb болоша; есшь земли и безплодныя. Курляндія покрыша часшію песками, красноващою и глинисшою землями, а частію, особенно во востоку, строватою и черноземомь. Вообще всь мъсша, лежащія около Балтійскаго моря, не очень плодородны, изключая острова, изв коихв многіе имьють преврасную землю и хорошія пастбища; но старательное обработывание преодольло Природу.

4). Уральская полоса, самая обширная, обрабошанная и плодородная. Она сосшавляеть большую равнину, примѣтно наклоненную оть Урала кь Уфѣ и оттуда небольшимь скатомь кь Волгь. По простран-

Digitized by Google

спву и по различію почвы, полосу сію можно раздвлять на двв части: на восточную и западную. Первая заключаешь южную сторону Гг. Вятской и Пермской, Казанскую, Нижегородскую, Симбирскую, Тамбовскую, Оренбургскую, Пензенскую и Сарашовскую, по сю спорону Волги; вb другой ея часши находяшся Гг. Ярославская, Косшромская, Московская, Владимірская, Калужская, Тульская, Рязанская, Орловская, Курская и Воронежская. Вb первой земли лучше, влажное; климать уморенное, постоянное: нѣть внезапныхь перемьнь атмосферы, что доказывается изобиліемь вь сихь мъстахь дубовыхь льсовь. Вь западной же, простирающейся болошами до полосы сверной, земли менће плодородны и дубь едва ли составляеть и треть другихь деревь. Почва вь Вятской Губерніи по луговому берегу Камы черноземь, вь прочихь мѣстахь глина и песокв; много болотв; вв Пермской западная часть ровна, восточная возвышенна и камениста; Оренбургскую по естественному положенію можно разділить на 4 уділа: Нагорный, состоящій изb цbпи ropb; занимаеть часть Оренбургскаго, Стерлита-

машскаго, Уфимскаго, Вирскаго, Троицкаго увздовь и весь Верхнеуральской. Востогный завлючаеть весь Челябинскій и часть Троицкаго убзда, образуеть равнину, усбянную озерами и рёдкими лёсами; здёсь урожан временемь бывають обильные. Южный большая часть Оренбурскаго убзда, степь безводная и пустая. Западный, занимающій лввую сторону по течени Ввлой, гориств, на возвышенносшях в земля и снъть сдуваюшся сильными вЪшрами; низменносши плодоносны. Вb Саратовской Губерніи по сю спорону Волги, 'вb сбверной часпи черноземь, вы югу земля сухая и менье плодородная, а на луговой сторонь глинистопесчаная, сухая и св солончаками. Пензенская имвешь положение ровное, ошкрышое, мѣстами высокое, сь немногими попями и болошами. Почва сухая, мвсшами ВЬ Симбирской земли, леплодоносная. жащія по правую сторону Волги, чрезвычайно плодоносны, далбе кb западу суше и ошкрышће, а по лћвую плодороднћишия мћста вb низменностяхb. Вb Казанской земли, гдъ родишся дубь, ошмънно плодоносны; но много сшепей и земли выпахан-

ной. Bb Нижегородской много мbcmb ровныхь, сухихь и плодородныхь; болоть и шопей не много; разливь ръкь дълаеть многія низменныя мbсша чрезвычайно удобными для пастибищь. Сверная часть Тамбовской песчана; средина, кв Саратовской Губернія имћешь сшепи; но южная, сосшоящая изb возвышенной равнины, покрыпа прекраснъйшими полями и лугами. При изслѣдованіи слоевь земли вь сей полось найдено: близь Сарашова два фута чернозема, за нимb omb 4 до 5 аршинb глина, далье небольшой слой извесшковый, пошомь до 40 аршинь опять глина, потомь 1 аршинь слоисшой глины, далье на 2 аршина слой глины черной и крбпной, наконець еще слой извесшковый и раковины. Это изслъдование повторено потомь было еще вь Ахметь, вь пяти верстахь оть Волги, и найдено: 2 фуша черной земли, два аршина сброватой, известновой и потомы прасноватая и чрезвычайно твердая глина. Большее различіе вb западной части сей Московская Губернія — подошва полосы. Волжской возвышенноспи — имбешь вь западной своей части слон известновые про-

стирающіяся отв Алаунскихь горь далеко Тулу; слои сіи, покрышые сброващою **3a** землею, дълають почву не такь плодородною. Вb восточной части глинистые слои при подошвь возвышенности болье покрыты землею, нежели вb другихb мbcmaxb. Земля сія, будучи хорошо обработана, плодородна. Вb рышвинахb холмовb, вb берегахb pbub и при копаніи колодцовь примѣчены слои: 1) разнаго рода глины, смћшанныя сb сћрными колчеданами; 2) извесшковый слоисшый камень со множествомь окаменьлостей морскихь черепокожныхь; 3) мергелеватой мћловой камень сb шакими же окаменћлосплями и 4) песчаный камень. Высокіе берега Оки песчаны, но все еще земля сія плодороднће глинистой земли Тульской Губерніи, гдъ безплодные слои глины полько слегка покрышы строю землею. Во время дождей поля покрываются грязью, и вода, не могши проникнуть вb сію почву, прорываеть себь дорогу чрезь поля и покрываеть ихь глиною; вь сухое же время земля сія растрескивается и ее весьма трудно обрабошывашь. Впрочемь вь Веневскомь, Епифанскомь, Ефремовскомь и Но-3

Digitized by Google

восильскомь увздахь есшь поля весьма плодородныя. Вb Калужской Губерніи почва песчаная, глинисшая, иловашая сb торфомb и болошными камнями; но земля не шакь возвышенна, вр ней болье низменносшей, мьстами только холмиста; хорошія земли находятся между болотами мbcmb низкихb и песками высокихь. Владимірская и Рязанская, споль извёспиныя плодородіемь прежде, шеперь плодородны менће. Поля Владимірскія большею часшію глинисшы, подb дерномь лежить болотная земля, торфь, мвстами болошный желвзный камень, а глубже песокв и глина. Рязанская Губернія дрлишся Окою на двр неровныя часши. Земли, лежащія на правой сторонь ръки возвышенны и плодоносны, особенно вb убздахb Раненбургскомь и Данковскомь; а на львой вообще низменны, покрышы лbcomb, болошами и озерами; оппирышыя же мbста песчаны и посему кb земледълію неспособны. Опышы надь качествомь почвы, деланные вь 9 мрсmaxb вb Калужской Губерніи, показали: на возвышеннъйшихь мъстахь поверхносши, 35 футами выше поверхности моря, 6 дюймовь чернозему, 2 фута 6 дюймовь мелкаго

песну, 1 футв 4 дюймы крупнаго, 10 дюймовь крупнаго песку смѣшаннаго сь глиною и о дюймовь красноватой глины, подь которою оказался сланецb. На 22 футахb высошы найдено 7 дюймовь чернозему, 1 фушb 4 дюй. бbлой глины, 1 фушb глины врасноватой и наконець до неопредъленной глубины врасная глина. На 14 фуш. высошы найдено і фуш. З дюй. чернозему, 7 фуш. 15 дюй. красновашой глины и пошомь чрезвычайно швердая глина. Тъже слои видны вездъ до 2 фущовь высопы, сь пъмь полько различiemb, что вb низкихb мbcmaxb глина, подь которою находилась вода, была синеватаго цвъта. Три южныя Губерніи: Орловская, Курская и Воронежская гораздо плодороднће: ибо онћ весьма сходны своею почвою ср восточною частію сей полосы. Вb Воронежской Губерни глинисшые слои вр довольномр количествр покрышы хорошимь черноземомь, который, во многихь мъстахь, не имъеть нужды вь навозђ; поля пространныя и сухія вb родђ степей; впрочемь находится много и солончаковь, мъстами сыпучіе пески, а берега ръки Дона здъсь вст почти состоять изь мъла 3*

и мергеля. Вb Губерніяхb Курской и Орловской поверхносшь неровная; поля вр низкихb мbcmaxb покрышы черноземомb; болошь мало; на поемныхь мѣсшахь расшешь права мягкая и сочная; почва — самое счастливое смътеніе чернозема, песку и глины. Южная часть Губерній Пермской и Вяшской, шакже Ярославская и Костромская соединяють Уральскую полосу сь Съверною. Пермская Губернія кв югу гораздо плодороднѣе, нежели кb сѣверу, особенно вb западной своей часши; но при всемb momb имветь землю песчаную и климать непоспоянный. Вяпіская Губернія имбеть много болоть, почву песчано-глинистую; плодороднъйшія мъсша по Камъ. Съверныя земли Костромской Губерніи, по ловую сторону Волги, мокры, болописты, южныя — плодородное. Ярославская на правой стороно Волги, гдъ ръка сія поворачиваеть вы югу, имђетр землю каменистую, потомр по рђеђ песчаную, наконець вь срединь глинистую; вь Пошехонскомь увздв есть песчаные бугры, а вb Ростовскомь болота. Моложской увздв по лввую сторону Волги имветь землю влажную; но другіе убзды на сей сторонь имьюты крыткую и глинистую почву. Вообще здель боле земли оброй и плодородіе посредственное.

5. Кb юго-востоку от возновой возвышенносши находинися земля болошистая-Вѣлоруссія, и земля немного выше ее лежащая-Туберніи Лишовскія. Земли сіи вообще можно назвать низкими, по положению ихо между Волжскою возвышенностію и Керпанискими горами. Врлоруссія кв свверу весьма болошиста, а вр югу глиниста и вездь поврыша озерами. Лишовскія Губернія, пересвнаемыя вb великомb множеспвв маленьними рвчками, покрышы озерами и болошами; но поля вр нихр выше; почва же земли песчаная, корошо перемъщенная сь глиною. Сверная часть Липовскихь Губер+ ній не такр плодородна, какр южная, однако все лучше, нежели сбверная сшорона Браоруссія. Вообще эта спрана плосна, но имъешь высокія мѣсша, наковы у Бреславля н Полоциа. Всћ земли, лежащія на нѣкошорой возвышениости, довольно плодородны.

6. Карпатская. Хребешь горь Нарлашскихь просширается чрезь Губернін, лежащія на Днъпръ до Чернаго моря. Кажени-

١

сшый груншь показываешся во многихь мьсmaxb, какb на пр. у Днвпровскихb пороговb, при Ингульцв и Бугв. Грунтв лежитв здвсь горизоншальными слоями, на кошорыхb видны другіе слои извести и раковинь, продолжающиеся до Кубани. Земляные уголья, соляныя и мбловыя горы составляють отличишельный признакь Карпашской полосы. Возвышенность ея при Херсонб и Елисаиетвградъ составляеть отв 30 до 40 саженей надь поверхностію моря, а берега Чернаго моря, между Днвпромв и Днвстромв, имъють оть 40 до 43 саженей. Южная часть чувствительно отличается отв Свверной; вb первой заключающся Херсонская и Екатеринославская Губерніи, а во второй Полшавская, Слободско-Украинская, Кіевская, Черниговская, Подольская и Волынская. Вb Южной — земля возвышенные, ошпрыше, суше, хотя орошаема большимь числомь источниковь и ръчекь. Поля, лежащія вы границамы Слободско-Украинской Губерніи по Днвпру, особенно у Кременчуга, имъють почву песчаную, смъшанную сь глиною и черноземомb, весьма удобную вb обработыванию и довольно плодородную.

Высокой правой берегь Дньпра изобилуеть известновымь камнемь. Южные убзды имбющь землю кръпкую и глинисшую удивительнаго плодородія, однако же отепи, нако просшыя, marb и соляныя, занимають цвлую треть поверхности сей страны. Верега рѣкь выгодны для паствы скота. Очаковская степь почти безплодна вы югу; она имђешр землю красновашую, желђзисшую и соляную, но сверная ед часть покрыта сброващою землею, удивишельно плодородною. Земля Донскихь казаковь образуеть возвышенную равнину, гдъ видны шолько холмы при берегахb pbub; имbemb землю сухую и посредственно удобную для землепашества. Сверная ся часть лучше и довольно плодородна вb дождливое время, но далће во югу земли превращаются во песчаныя и соляныя; шолько во рвахb, которыхь впрочемь немного, земля хороша. Вообще хорошія земли находятся около большихь ръкь, коихь берега и островки покрышы "фсами, во многихо мфсшахо рђаними. Сђверная часть сей полосы весьма плодоносна. Вb Полтавской Губерніи мѣсто ровное, ошкрытое, почти безлѣс-

Digitized by Google

ное, земля черная — вь иныхь увздахь около 1 арш. шолщиною и луга преврасные. Слободско-Украинская имфеть землю сухую и черную, смћшанную св пескомв и глиною, извлючая Ахпырской и некоторые другіе увзды, гдв почва песчана и мвсшами болописта. По Ворсклћ и Мерлћ почва сія, верспы на при около ръкв, совершенно во посвву хлвба не удобна. Вb Кіевской Губерніи довольно pbkb, по земля не болошистая, черная, различно смћшенная св глиною и пескомь и почши вездь плодородная. Сверная часть Черниговской Губерніи песчана, средина посредственна, а южная часть весьма плодородна. Кb причинамb необыкновеннаго плодородія полосы сей отнести можно и слђующее : всв поля, находящіяся подь паромь, сь посльднихь чисель Марта до половины Ноября, усбяны безчисленными стадами, сильно утучняющими ихb, что дълаешся и сb шъми полями, сb которыхb уже хлббb сняшb. Сверхb сего, осенніе и даже зимніе дожди ділають землю чрезвычайно влажною. Во вторыхь полевыя травы, которыя тамb такb тучны, что съверные Бошаники не узнавали ихь сь перваго раза, и множество насбкомыхb, водящихся здбсь по причинв теплоты и сорныхb раствній, изтлввая также утучняютв землю. (Послв саранчи нвсколько лвтв поле бываетв плодородно).

Карпанская полоса, наклоненная кb низкимb землямb, оканчивается кb западу вb Подольской и Волынской Губерніяхb землею бугристою. Почва хотя напитана известковыми частицами, но чрезвычайно плодородна; паствы вb Подольской Губерніи прекрасныя, а Волынская хотя очень бугриста, но вообще весьма плодородна.

7). Вb Сибири всћ земли по естественному различію можно раздрлить на 4 иласса.

а). Низкія шундряныя и попкія, занимающія большое просшранство во западной и частію во восточной Сибири, между 60° соверной широты и Ледовитымо моремо. Состоято изо топкой низменности, прерываемой во разныхо направленіяхо возвышенностями, изключая горо, прилежащихо ко С. мысу; и западу же ото Бархолинской губы, кромо островово Усть-Ленскихо и Быковскаго мыса, земли гористы, подо болотною поверхностію лежито по большой на стали в социали на стали в социали на социал

части слой иловатой глины, перемѣшенный cb пескомb, иногда черноземb, а чаще торфb, отb одного до трехb аршинb глубиною. Здѣсь нѣтb землепашества.

b). Земли, лежащія между Обью и Тоболемb, между коими много плодородныхb, особенно вb уbздахb Ялушаровскомb (*) и Ишимскомb, кошорые могушb почесться жишницами Тобольской Губерніи.

с). Возвышенныя плоскосши и горы средней величины, просширающіяся сb одной сшороны между Иршышемb и Уральскимb хребшомb, а другой между Обью и озеромb Байкаломb. Западная ея часшь плодороднbе восшочной. Лучшія земли для обрабошыванія лежашb Иркушской Губерніи вb уbздахb: Иркушскомb при Ангарb, Ленb и при другихb рbкахb, вb оныя впадающихb; здbсь черноземb во многихb мbсшахb ошb }

^(*) Вы убзай семы, сы величайшимы успёхомы, разводишся особенный роды ржи, шамы называемой, Англійской, сходной сы извёсшною Вазою. Нёшы почши селенія вы убзай, гай бы ее не сбяли. Рожь сія имбешы шу выгоду преды обывновенною, чшо для посёва нужно сёмяны оной вы половину: на десяшину не болёе полчешверши. Родишся гнёздами и часто.

до цолаго аршина глубиною. За Вайналомы вь Верхне-Удинскомь увздв при рр: Селенгв, Чикое и Жидь почва песчаная сь дресвою. ВЬ Нерчинскомь увздь лучшее земледьле по рр. Ингодь, Ононь и Шилкь. Долины пограничнаго края Китайскаго состоять изь земель плодородныхь, а сшепи и увалы песчаны и каменисшы. Ошь Харацайской крћпости внизь по р. Жидћ до Желтуринснаго караула поля хошя горисшы, но мбстами отврыты и черноземны; а ниже до Цагань - Усунскаго караула ошмвнио плодородны; описюда же до Кяхшы лесиспыя горы песчаны. По Кударинской дистанціи, чрезв Киранской карауль до ръки Чикоя, мђста хотия также песчаны и гористы но не безплодны. Далће же до Убукунскаго караула, чрезb 300 версmb, шянется Яблоновый хребешь, образуя или дикія пусшыни, или лъсисшые глубокіе долы, поврышые во многихb мbсшахb нешающимb снbгомb. Вb Аншинской дистанція, чрезв Алтайской и Киранской караулы до Ононы, земли песчаны сь дресвою. Вь Чинданшурунуйской и Цурухайшуевской дистанціяхь до рѣки Аргуня и караула Абагайшуевскаго, на разсшоянии болће 200 верств, край Габійской степи, почти безплодный, покрытв солончакомв или горькимв Гужиромв (Sal sibiricum). Лвсистыя долины по pp. Аргунв и Шилкв до Цурухайтуевской крвпости хлвбородны, но далве кв Горбицв и Амуру почва камениста, болотина и мвств способныхв кв землевоздвлыванію почти нвтв.

b): Высокія каменисшыя мbсша, раздbляющіяся на 2 рода: однb лежашb вb cbверной полосb и имbюmb вcb неудобсшва земель низкихb шундряныхb, зашрудняя сверхb moro сообщеніе; другія принадлежашb кb полосамb средней и полуденной: шаковы сушь горы по Южной границb Сибири, начиная ошb крbпосши Усшькаменогорской и занимающія весь Забайкальскій край: большая возвышенносшь земли и каменисшый груншb дbлаюmb вb мbсшахb сихb земледbліе шруднымb и плоды онаго сомнишельными.

VШ.

Климатъ.

Просшранскиво omb 60° широшы до самаго Ледовишаго моря, составляющее съверную полосу Россіи, за изключеніемь нъкошорыхь мѣсть губерній С. Петербургской, Новгородской и Волгодской, не способно ни для земледвлія, ни для хлвбопашества. За 65° стужа начинаеть вредить произраствніямь, далье 67° расшушь нѣкоторыя только низкія и нривыя деревья, a omb 70° никакія уже расти не могутb. Bb суровыя здёшнія зимы ртуть мерзнешь вр шермометрь и земля на большое пространство разтрескивается. Среди самаго лѣта земля оттаиваеть не глубже поль-аршина и не ръдко плавають льдины на osepaxb (*). Самая почва мовра и вамениста: слѣдственно кb населенію не способна. Вb Средней Россіи (между 54° и 60° широпы) воздухь теплье; и хотя бывають продолжишельныя и жесшокія зимы, но шеплаго времени достаточно для приведенія вb зрbлость нивяной и садовой зелени. Bb восточныхb тольно мbстахb Сибири, за Енисеемь, продолжительная стужа зимь, льтніе ночные морозы, ранніе иніи, частые туманы подымающихся лѣтомь паровь препяпствують успѣхамь земледѣлія и подь 56° за Леной делають оное невозможнымь.

^(*) Записни Госуд. Адмир. Деп. Ч. 5, стран. 275.

Вb Южной Россіи omb 54° до 40°, на отврышомь воздухь, растуть и зръють всь почти южные плоды; даже вb Сибири на этомь на пространствь есть много прекрасныхь и способныхь месть для земледелія и скотоводства, таковы: окружность Исепская, со встми долинами Уральскихв горь до Тобольска, нѣкоторыя мѣста Исетской и Варабинской сшепи, особенно южная часть послѣдней, Варнаульская область и земли между Енисеемb и Вайкаломb до Дауріи, имѣющія здоровый воздухь и прекрасныя пасшбища. Вообще же климашь Россіи здоровь, извлючая нькоторыя мьста полуденной Россіи, гдв болоша, происходящія отв разлива ръвв, изпаряясь, дёлаютв воздухь сырымь и нездоровымь. Таковы мъста по объимь сторонамь Дона, оть Казанки до Черкаска, между Днбпромb, Десною, Остромь, Семомь и особенно около Стародуба (*) и Черкаска. Тутв наводненія Дона продолжаются до Іюня: слёдствія споль частыя перемежающияся лихорадки. Крымская бользнь, почишаемая Гмелиномь, высшею спепенью цынги (**), зараждается

^(*) Гмелина Пуш. Ч. I. (**) Тамb же Ч. II.

также отb сихb испареній: болбань сія открывается вскорб послб разливовь, когда начнуть гнить тбла, находившіяся вь тинб. Болота Барабинскія раждають Сибирскую язеу, вредную и людямь и скотамь. Село Иткуль, Каргатская дубрава и Каргатской форпость супь средоточіе сихь гибельныхь болоть. Берега морей Ледовитаго, Охотскаго и Камчатскаго по тбмь же причинамь нездоровы: туть свирбпствуеть вбчная цынга.

B.

ПРОМЫШЛЕННОСТЬ.

промышленность производящая.

I.

Земледьліе.

Физическое положеніе, количественное отношеніе сословій и существующая степень народной образованности дѣлаютb Россію Государствомb земледѣльческимb. Ея народное богатство, если не исключительно, то по крайней мѣрѣ весьма много зависить оть земледьлія. Мы богатьемь по мъръ совершенствованія и успъховь нашей сельской промышленности.

1). Система земледѣлія.

Трехпольная сисшема Сельскаго Хозяйства есть вв Россіи господствующая. По времени поства раздъляють у нась пашни на три поля: на озимое, яровое и парb. Bb первой годь на поль стють озимую рожь и пшеницу, на другой — яровой хлобb, а на трешій оставляють безь поства до Августа; посль порядовь шошь же: шавь чшо на важдомо поль одинь и шошр же хльор срешся чрезь два года и пашни опдыхають мало. Введены однакожь во многихь мьсшахь и другія системы Сельскаго Хозяйства. По принадлежности же, что имтеть больщое вліяніе на успѣхи земледѣлія, пашни раздѣляются на особенныя, принадлежащія одному владъльцу, или одному только селенію, и на черезполосныя, по частямь принадлежащія многимь владъльцамь. Можно раздћлишь поля еще на ближнія кb селеніямb и дальнія. Первыя несравненно лучше всегда бывають унавожены.

Обыкновенно пашуть для озимаго хлъба вb половинѣ Іюня, а вb иныхb мѣсшахb к вь конць Мая; для яроваго вскорь по всярытія весны, во нокоторыхо мостахо и св осени; пашушь плугомь 1 разь, сохою 2 и 3, а подь просо и до 4. Вь Сибири для яроваго пашушь вь началь Мая, парь — вь Іюнъ и оставляють для перепашки до исхода Іюля и Августа; вb это время, перепахавши вь другой разь, землю засьваюшь. Новину же — по шамошнему залого — расцахивають вь Іюль, и потомь, проборонивши раза два или шри, оставляють в будущему году вb парахb, посль ть пары пашутb вь другое льто и осенью засьвають рожью. Такія земли плодородны бывають сряду 12 лъть. По истечении сего времени заложную землю оставляють безь поства 20 лты: первыя 10 лотв носящь траву, а вь другія 10 лтт оставляють поле заростать лтсомь. Поле посль сего вновь распаханное, даеть жатву еще 8 льть.

По естественному плодородію полей, удобренія почвы во многихь мъстахь Россіи еще не знають. Пашни многихь уъздовь 4 вb Губерніяхb Малороссійскихb долго еще не будушb имbшь вb ономb надобносши. Bb Иркушской Губерніи одни шолько сшарообрядцы Урсушской Волосши Верхнеудинскаго уbзда унавоживаюшb землю. Но cb шеченіемb времени удобреніе пашенb дbлаешся болbе и болbе необходимымb, особенно вb Губерніяхb Бbлорусскихb, гдb самый урожай зависишb нbкошорымb образомb ошb мbры унавоживанія. — Лучшее искусшвенное удобреніе земли производишся вb Губерніяхb нрилежащихb кb Балшійскому морю (*).

3). Время для постеа.

Время для посъва по климашу различно. Съвь озимаго хлъба вь средней Россіи обык-

(*) Вь Лифляндіи и Эсшляндіи нромъ обынновеннаго землеудобренія, удобряюшь еще землю золою сожигаемыхь деревь: срубленные шолсшые нусшарнини или разбрасываюшся по полю и зажигаюшся, чшо называешся сухи, или собираюшся вь ряды, понрываюшся землею и пошомь уже сожигаюшся. Посльдній способь называешся кубыши. Время сженія неопредьленно: выбираюшь шолько время сухое. Нубыши сунамь предпочишаюшся; жашва на сихь поляхь бываешь: первая ощь 16 до 20 зерень; двв сльдующія ошь 10 до 12 зерень и наконець двь слабьйшія. Посль 5 жашвы поля опящь осшавляющся заросшащь шравою и нусшарниками.

новенно начинается cb 1 Августа, вb другихb мbсmaxb cb половины, и продолжаешся до половины Сеншября, а вb южныхb даже до Овпіября. Опышные однакожь хозяева держашся сшаринной хозяйсшвенной пословицы: еспьли до Флорова дня (18 Августа) ржи не опссешь, Флоры и родятся. Яровой хлббb свешся шакже неодинаново: вb свверныхь Губерніяхь вь началь Мая, а иногда при ранней веснь и вь конць Апрьля; вь южныхb-вb началь Апрьля. Впрочемь знающіе земледѣльцы смотрять болѣе на состояніе температуры, нежели на время года: такb яровую пшеницу начинають сбять, когда босая нога во вспаханной бороздь можеть вытерпѣть холодь земли; сѣвь овса начинается, когда сь ивовыхь деревь полетить пухь; ячменя, когда зацвьтеть калина; а гречихи, когда покажущся, marb называемыя, гречишныя козявки. Вb Сибири за Байкаломb осенняя ярица на залогђ (парђ) свешся вb Окшябрь, шогда, какь земля нъсколько ср верху замерзнешь: посъянная шакимь образомь, она весною выходишь ранће прочихо и безопаснће ото выдувки: ибо вb южныхb Губерніяхb обыкно-ፈ*

Digitized by Google

венно до Тройцына дня дуютb сильные вbтры. — Но во всbxb Россійскихb обла́стяхb omb 52° кb сbверу лежащихb, сbютb вообще ячмень и овесb позже, думая, что позднbйшій сbвb приноситb болbe зерна и соломы.

· 4). Жатва.-

Вb южныхb Губерніяхb жашва начинаешся почши мbсяцомb ранbe, нежели вb среднихb; вb сbверныхb еще позже. Жнушb обыкновенно серпомb; косяшb шолько нb-✓ которые роды хлbба. Снопы сушашb вb • овинахb или ригахb; молошяшb вездb почши цbпами на открытыхb гумнахb, pbдко гдb подb соломенными крышами.

5). Разводимыя въ России растына.

a). Хлббныя:

Рожь свешся почши во всей Россіи, гдв полько есшь земледвліе, озимая даже вв сверной полосв до 67⁰ широшы и приносишь по качесшву земли ошь 3 до 12 зерень; но яровая прекращаешся у 62⁰ вв Шенкурскомь и Онежскомь увздахь. Пшеница свешся вездв почши шамь же, гдв и рожь; яровую свюшь еще у 62⁰, гдв приносишь чешвершое, даже пяшое зерно, хошя и не всегда вбрно; озимая же не растеть такь далеко на съверь: обработывание ея начинается сb Вологды; сb большею выгодою свютв пшеницу вв средней и южной полосахb Россіи, какb шо: вb Пермской и Казанской Губ.—здъсь она даеть оть 13 до 15 зеренb-, вb восточной части Губерніи Московской, во Владимірски, Калужской, вb Губерніяхb Литовской и Минской — 10^е—, вь Слободско-Украйнской, Волынской, Подольской, Кіевской, Херсонской, Екатеринославской, — вb урожайные годы 15 и 20 зерень, -- далье по Тереку вь Астраханской --оть 15 до 20-и особенно вь Таврической Гу бернія, гдъ она приносить иногда Зо зерно. Вообще же, среднимь урожаемь, во всей средней Россіи пшеница родится omb 5 до 18 зерень. Изь многихь ея родовь вь Россіи чрезвычайно замвчательны: Китайская или-иногоплодная, Калмыцкая, разведенная вb Сибири и Арнацтка или Бухарская. Ипать Руссановь вр 1811 году вывезь по два пуда двухь первыхь изь Китайской Монголіи; онь посьянныя, дали: 2 пуда Китайской—140 пудовh; 2 пуда Калмыцкой — 45; а врасной или Арнаушки пудь даль 20 пудовь. Теперь вь Семипалащинскъ (*) съется ее такое множество, чно не только употребляется жи-

(*) Семипалашинская крвпосшь лежишь подь 50° 29' 45" широшы и 77° 52' 50" долгошы ошь Парижскаго меридіана. Поля около Семипалашинска лежать на бору вь 35 верстахь оть кръпосши вb сбверо-восшоку; земля на нихь легная, изсбра-черная, смбшанная св пескомв, глиною, мергелемь и извесшковыми вещесшвами. Большая часшь сихь полей лежишь при опушиь сосновыхь и березовыхь льсовь. Пашушь одинь разь вb годb — новины вb Іюнb — а сшарыя непосредственно предь поствемь - не глубово. Замъчено впрочемь, чшо Кишайская пшеница черезь шри года перераждаешся и подходишь кb красной. Для ошвращения сего здрсь срюшь пшеницу раздбльно: часть пшеницы Кишайской, а другую Калмыцкой или красной, поелику эши двр породы никогда не перераждаются. Такимь образомь Кищайская пшеница сбешся по порядку на полосахь двухь другихь цородь шань, чшо чрезь шри года можно сбяшь ее опяшь на первой ея полосћ. — Высћваешся Кишайской пшеницы 6 пудовь, а Налмыцкой и красной породь по 7. Съвь начинаешся вь Апрълъ и продолжаешся до 10 Мая, а Кишайской пшеницы 2мя недблями ранbe-пошому, чшо позже всходишь. - Жнушь вь половинъ Авгусша. Земледъльцы увъряюшь, чшо сей родь неподвержень обыкновеннымь измъненіямь хлббныхь расшьній. Молошяшь вышапшываніемь. До молошья пшеницу моюшь, безь чего мука выходишь черная.

Digitized by Google

телями, но и отправляется вь другія мвста Сибири. Овесъ изобильно произращается вb Волжской и Уральской полосахь, изключая мъсть холодныхь, особенно вь полосъ Карпашской. Ягмень свется тамb же, гдв и овесь, преимущественно вь южной полось вь Губерніяхь: Херсонской, Екатеринославской, Таврической и Кавказской, гдъ имь замьняють овесь. Грегиха растеть изобильно вb Малороссіи и Украйнь, гдь при хорошей жашев получается 15 и даже Зо зерно. Горохв, просо красное и Италіанское вв Таврической Губ., вb Слободско-Украйнской вь Чугуевскомь увздв и на Кавказскихь гоpaxb. Турецкая пшеница вb южной Россіи. Индбиское просо давно уже разводится на Уральскихь горахь, во всей Грузіи и недавно вb Астраханской, вb Симбирскb, вb Самарскомь увздв, вь Слободско - Украйн-Новороссійскихь Губерніяхь. ской вb И Двуцебтное просо-на Кавказскихь горахь.

Прим. Трудно опредѣлить мѣру сѣмянb, нужную для засѣва извѣстнаго пространства земли. Это зависить: оть рода и качества сѣмянb, оть качества засѣваемой почвы, оть времени посѣва и другихь обстоятельствр. Вр Россіи среднимо числомо обыкновенно полагается на десятину: ржи 2 четверти, птеницы $1\frac{1}{2}$, овса $2\frac{1}{2}$, ячменя столько же, гречихи 2 четверти.

b). Мануфактурныя:

Конопля— вb Губерніяхb: Черниговской, Орловской, Курской, Калужской, Тамбовской и Рязанской. Ленв вb большемb количествв получается изb Губерній: Олонецкой (*), Вологодской, Новгородской, Псковской,

Digitized by Google

^(*) Лучшій изь убздовь: Вышегорскаго и Пудожскаго. Вь сихь шольно двухь увадахь родишся болбе бо,000 пудовь; но главный урожай вь Волосшяхb Пишжемской, Пудожской, Песчанской, Купецкой, Андомской и Шальской, кои самаго лучшаго льну продають около 60,000 пудовь. (Пут: Озерецковского по озерамо Лад., Онеж. и Ильменю, спр. 210). Вb Псковской Губерніи, если въришь поназаніямь, изь убздовь: Псковскаго, Островскаго, Опочскаго, Новоржевскаго и Пороховскаго вb 1806 г. продано около 1,000,000 пудовb. Лучшій лень извъсшень вь шорговль подь названіемь Велигодскаго, Южскаго, Сухонскаго, Важескаго и Велиносельскаго; — а при поршахь Осшзейскихь Маріенбургскаго изь Маріенбурга, мызы вь Лифляндіи; Друянскаго изь Друн мъсшечна вь Вишебской Губерніи; Ракишскаго изь Ракицы, мъсшечна Лишовснаго. Послъдній называешся вь торговлѣ Друянерь-Ракитцерь.

Вятской, Витебской, Могилевской, Тверской, Лифляндской, Орловской и Курской. ВЬ Сибири лень растеть по верхнимь частямь Оби, Тоболя и Иртыша; особенно замъчашелень тамь, такь называемый, Сибирскій лень (linum perenne), многольтній, со многими сшеблями: онb выше Европейскаго, выдерживаеть удобно весенніе морозы, но воло́нно его грубће и осшрће обыкновеннаго. Табакъ-вь Губерніяхь Приднъпровскихь, по низовью Волги, Сарпы и Урала, вb Сибири около Бійска и вb Нерчинскb, гдb жишели разводятb много онаго вb огородахь. Замъчательны общирная табачная плантація Сарепты и табакь, растуцій вb окресшностях Рязани, извѣстный подь названіемь Березникова. Свется обыкновенно вb концb Апрbля или вb началb Мая. Хмбль — вb Малороссія, во многихb мвстахь Средней Россіи, особенно Рязанской Туберніи вb Егорьевскомb убздь, гдь заведены обширные хмбльники доставляющіе ежегодно вb Москву и С. Петербургь до 25,000 пудовь хмвлю. Хлопгатая бумага родится вb теплыхb Губерніяхb: Кавказской, Таврической, Астраханской и южной

части Оренбургской (*). Впрочемь ее могуть замънить и другія Россійскія растьнія, коихо стмена покрыты пухомо. Тако на прим.: болотный nyxb (Eriophorum potystachium Lin.) обильно растущій вb сверной Россіи вb Губерніяхb: Псковской, Тверской Новгородской, Московской и Сибири. Противуядная трава (Asclepias Vincetoxicum, Lin.) растущая вb Губерніяхb: Астраханской, Оренбургской, во окреспностяхо Дона и вв Малороссіи. Стругковатое зелье (Аросупит venetum, Lin.), острый кинанхв (Суnanchum acutum Lin.) и периплока (Periploca gracca, Lin), растуть вст вь южныхь Губерніяхь, первое на влажныхь ръчныхь берегахь; вшорое на солончакахь и сухихь сшепяхь; а послёднее вьешся около деревь. Толокнянка (Arbutus uva ursi) pacmemb omb Невы до Тоболя: Казанскіе и другіе сафьянные заводчики упошребляють цълые кус-

^(*) По опышамb Генералb Маiopa - Жегулина хлопчашая бумага, посБенная не далено ошb Керчи, на двухb десяшинахb родилась обильно и совершенно созрБла, пряжа изb оной вышла шонbе и глаже Персидской и даже лучше Французской. Труды Вольн. Эк. Общ. 1795 года сшр. 307.

шы сь деревцами и лисшья для выдылыванія сафъяна. Крапива большая, лёсная, болотная и лиговая; послёдняя у Башкировь, живущихь между Оренбургомь и Уфою, употребляется на веревки, съти рыболовныя и холстb. Чигирской гай (Saxifraga crassifolia) расшешь на самыхь южныхь или высокихь снъжныхь горахь Колыванскихь, или на Саконинскихь гористыхь мьстахь при Томв. Лисшья его годовалые и двугодовалые, высушенные, употребляются вместо чая. Tamapckoe мыло (Lichen chalcedonica) -по Окв, Волгв, Уралу и вв Сибири; трава его и корни растертые пвнятся и замвняють мыло. Вь степи при Донь, особливо при Новогригорьевской станиць, растеть, вь самомь сухомь песяь, особенный родь Казацкаго можжевельника (Juniperus sabin), имѣющій дерево совершенно красное; изb ягодь гонишся спиршь.

с). Красильныя:

Крапъ (маріона) расшеть по Волгь у Сызрани и Сарашова, по Окь у Рязани, по Уралу около Оренбурга, вь Калмыцкихь сшепяхь, но лучшій вь полуденныхь мъсшахь Россіи, вь Кавкавской Губерніи, по Тереку, Кумь и

Курћ, во гористых мbemaxb Таврическаго полуострова и на Дону на песчаноглиниспюй пучной земль. Rb сожальнію, выкапывыя ворень (*), мало забошяшся о насажденія, отв чего раствніе двлается рвже. Разводится или постяниемь сталь, или, лучше, посаженіемь отпрысковь вр исходь Апрьля или вы началь Мая. Красить вь красный цвѣшь. Вайда (синило) прежде произращалась вb Губерніяхb: Пензенской и Воронежской, но теперь нѣть. Степся во разныхо мъстахо средней и полуденной Россіи на почвъ посредственно плошной, шучной и глубоко воздрланной, рано весною при шихой погодь, а иногда и осенью (**). Шафрань (Crocus sativus) растеть самь собой вь Тавридь, вь свер-

- (*) Выканывають его вь Маршь и Апрьль; одинь -человькь можеть вырыть вь сутки оть одиаго до двухь пудовь. Кизлярский крапь, при лучтемь присмотрь, могь бы быть превосходньйтимь: красильнаго вещества вь немь чрезвычайно много и онь не такь жирень.
- (**) Большое заведеніе—Лѣшняковые или вайдовые сады—для произращенія вайды было купца Тавлѣева вь 1749 году; кь нему приписано было 800 душь, Правительство дало вь заёмь 37,477

ныхь странахь Кавказа около Терека, вь восточныхь около Каспійскаго моря, вb Грузіи и Имерепци; разводится же на земль песчаной, рачительно воздрланной и старымь навозомь умъренно удобренной, около Кіева, Воронежа, на Терекь, шакже вь Грузіи, особенно вb Баки, Ширвани и Гилани; нрасишь вы темную и розовую праску. Дроко (Genista tinctoria, Lin.), зебробой, серпуха растуть по мокрымь мѣстамь и на лугахь около ръкь: Дньпра, Дуная, Волги и вв Лифляндіи. Зеленица (Lycopodium complanatum) pacmemb вb хвойныхb лbcaxb Губерній: Новгородской, Московской И

рублей денегь и вь Пенженскомь убздь, близь деревни Каршимака и сшараго Мазина у Суры, 500 десяшинь земли. Вь Карачевскомь убздь многія деревни и волосши обязаны были сбяшь и собирашь сіе расшьніе. Изь уназа 1755 года видно, чшо всь жишели шогдашней Бьлогородсной Губерніи должны были собирашь шраву и досшавляшь на сію фабрину. Фабрика сія сущесшвовала до смерши Тавльева вь 1777 году. Теперь, по предположенію Минисшерсшва Финансовь, устроивають различныя образцовыя хозяйсшвенныя заведенія для произращенія различныхь прасильныхь расшьній; одно изь сихь заведеній учреждается вь Екатеринославской Губерніи близь Луганскаго чугуннаго завода.

Kasarcyanagemup and the address of the state а консклатерия чёнкий узосарод Куски склюда 2 THEY BERGER BONNES ON THE ONDER THE BONNES OF THE PASSAGE -Bidensuting all this most a last a fait and a last Baccimmon Gepenandon Hebenpunyx berphyroph; (magange app Browering dependent opendant (Lotmb) (Contained) sagaa) & Kuahudan Bin . nas-Imprite (Becherie unolgaria) Epacimente Aurisi (10 сельникальтеринари инфактически в -жалыйрцивтва Арасилиный паво 3. (Lieben -TExtarence) pacements a magazerration of the untin Beplatinutity (Lysimachia Vulgaris) Fiepanyiun (Hieracium oumbellatum) ou Cma-. sugh Stachus Sylvatica) Bacurymb : Bb. 6034--жор, (нолненизь, нуboo Губерциянани Оснпойснико, Новгородской, ДСконской, Твер-- Сной, м. Мааковскай ин "Навананайри Варань Bopie Soundan and the thosperson are the solution of the solut занупранная; пожица орумания вып (Есріми) унідаго), употраблянию от ню руманы, вослёднов спольсникани чироставитовудания--слісыныхсая сабыраюнию для праненіа 39эжаннихволюцерій вызна Бараваної (Lycapq-- абизадерания и орина саваания (galapasuda-

IB DI OMANGAMAQUI OF CIRSON OF OF CONTRACTOR OF CONTRACTOR OF CIRCLE AND CONTRACTOR OF CIRCLE AND CONTRACTOR OF CIRCLE AND CIRCLE AN

Digitized by Google

Татары употребляють вь краску Залгій макъ (Adonis vernalis), просшую полынь, примътавь нъсколько дрока, а болье листы гертополоха разнолистнаео (Carduus heterophyllus); уваромb посльдней, шерсшь, выврашеную прежде крутикомв, врасящь вь зеленый цвbmb. Душица (Origanum) прасишь вb алый цвbmb. Bb нbкоторыхb мbcmaxb изь нецволыхь колосьевь льснаго тростника (Arundo calamogrostis) дълають превосходную зеленую враску; а бархатцами (Таgetes) красять вb желтый цвbmb терсть и шелкb. Вb желшый цвbшb красятb таккорнемв солосьяго языка (Anchusa же: officinalis), золототысятникомъ (Gentiana centaurium), резедою (Reseda luteola), большимв гистакомв (Chelidonium majus) цвbтомb, травою и кореньями золотухи (Solidago virga aurea), цвѣшками ромашки (Matricaria chamomilla); корнемь сысорогной трасы (Galii species) красять вь хорошій красный цвѣшь, особливо если машерія выкрашена была прежде вв желшый. Завязный KOрень (Tormentila erecta) прасить также вb прасный. Норень косатика (Iris pseudacorus) и ягоды воронца дають чернила. Изь

Digitized by Google

деравьяют употробластия 20. праценией нора дуба, сана изв совленного сосновато дереве за тора илима - вр. мелими цврир. граба нь желпый же; вь Лифляндія красяшь вр.) желный цвбивь молодьных березовыми ыненьями, собранными до Изацова для ор деревьевь, расшущихь на сухой натенной почвь; при Теревь анствемь и корою дикой и блези dudan йышкэж da duncash и хюнчашую бумагу; во многихь мbcmaxb ---корою и лисшьями ольхи, осины, ивы, орвшника, лисшымя груши; вв Сибири кожицею кедровых орбхово подкрашивають водку для краснаго цвбша; пора ясеня даеть нраску синюю; морою и корнемь барбариса врасять вь желный цвъть, а совомь ягодь, смбщаннымb cb квасцами, вb алый; вbшьви рябины, нора, ягоды и лисшья крушины, яшиля, боярышника, ягоды жесшера (Rhomnus catharticus), бересклеть (Evonymus Europaeus) дають зеленую красну; вора тополя, яблони, шидовнина; дерево Сумахь (Rhus coriaria, Gelbholz) (*) pacmymee ab

(*) Изb опышовb фрабринаншевb Рошгана и Гамиа, ноимb С. Пешербургское Энономическое Общес-

Digitized by Google

Бероэрафи, db горной часцию Кавридан и ис Нажазанны торные. Пуспарнико Пожа каньший, ислообают лаские, Сриена ношопарых в данны превоско дную терную и аслёную празну. Дроица мелиую за Са сырфо тразну. Дроица мелиую за Са сырфо тразную и лирную; а норень Кара мадмать данны приую хунцовую.

ange a de Manauru au stat an fa Суртпица овиная ж. провая. Макв. Солнегникв. Индвёская вля Китайскан жас ланая ръдана Горинда поженая (Synapis arvensis), гладная (S. laevigata), бълая (S. alba) обенися близь. Саренный, дикая же расшешб по Кавкаву вb Таврім, вр. Россійской Польші и вы Сибири оволо Красно прока. Кунжутьвb полуденной Россия. Бобосникь (Amygdalus nana) расшению вверху Суры, при Хопрћ, Медардинь, по Волгь оши Сызрани внизь, вь Калмыданкь, "Киргизскихь и Зюнгорснихь ошенахь, по горань Алгинскимь и вверхь по Иршанцу; жав ядерь онаю добыnaemon Buyonoe maono Aniygdalus incana ----Ha Razzash. Parmunt (Myagrum sativum) Bb

шео препоручило дерево сіе изслЪдовашь, видно, чио оныть превосходно иожно прасишь ножи, шерспь, в шемиврата соста уславно соста у соста в

5

Digitized by Google

Европейской Россія расшеть вы жльбь, а вы Сибири по всьмы пуснымы мысшамы: при Иршышь выжимающь изы него хорошее для пищи и жженія масло. Земляные орьхи (Arachis hipogoea).

с) Лекарственныя.

Полынь (Absinthii vulgaris herba) pacmemb во встхр почти Россійскихр Губерніяхр. — Лютикь (Aconiti herba) — по южной Россія, вь Губерніяхь Польскихь и вь Тавріи. Проскурнякв большой (Altheae radih) — около устей Оки и Волги, вр Имерешіи, вр Тавріи, около Дибира, во Украйнъ и во Лишвъ. Длеель (Angelicae radix) — вездв почти. Анись (Anisi semina) — изобильно вь Украйнв и вв Грузіи. — Баранья трава (Arnicae flores)-по Онъ, во окрестностяхо Урала, близь Енисея, вb Сибири возль Красноярска и вb Лишев. Подлбсникъ, Копышень (Asari radix) — вb лbcaxb около Днвира, вв Польскихь Губ., около Москвы, Казани и изръдка вь Лифляндіи. Безстебельный или сплюснутый горохъ (Astragali exscapi L. radix) — Вb Новой Россіи, вb Таврической и Кавказской областяхb. Сонная одурь (Belladonnae folia)---вр Новой Россіи, Таврической Губ. и

1

, Digitized by Google

Anna Di Maph, anpprang by (Boffyicen the bei an alormbeinanto Tipubeunequa bis ab: Mosoppeen Amustry Chaspinscolan du Hannascaof Tyoep ningh, shomenach onose Rachillenavo Mount по Уралу и Иртышу. Ирбузваодиний (СА) lami aromaticir radix): 3-4 rsb 2 tom(non Poccin n ma-Qubhpt: Bonomiom inchrinks) (Centalirei mindris herba) - nomm hosen sh Pocola anes имущественно же оноло Илязию и Спито. Aag uan Pullabaa pomanaco (Ohanioqillad rou manae flores)- sh ниний Россия ковь блюнажь Rambunnin bin Hybandauxb. Ponaulsen (Ch vulgaris flores -- bo scell cpequeit nousch Poco сіи и вb Лифландіц "Цыссорей (Cichdreivenik) - Bb mehanab momarb Poccin. Bonneorods (Cicutae herba) - uo aceli IOmion Pocciu; ili Сибири ссив пообенный роду! предночите с мый обытнойстному . Цытдорнов свин! (Сіпад semen) ---- ab coachyakaxb orono . Racmilicularo Mons, Isb Bocmodufixh carpanaxh Kasnascriinh ano, to Banyon Hadabana. Kusuney & Cortante semen).---разводишел bb Унрайно, самаребою pacinemb ab cmpanaxib onoxo Hasnasa: Hunepes mornan'i mpiasa (Digitall's Jolia) ++++ Hando calobb pacmbniel, thb mamen monorb 4- M. manbo Anavo b. Taipine Macrielle, scaafformplkide (Did al 5*

marae stipites) — вездъ вb Россіи, преимущественно же вb Курляндіи и Лифляндіи. Девесиль или Цмань (Enulae sive Helenii radix)во всей Россія, особливо во Украйнъ, около Волги и вb Тавріи. Солодковый корень (Glycyrrhizae sive Liquiritiae radix) — вb степяхb около Каспійскаго моря, около Волги, вр Новороссін и во Россійской Польшь. Чистякь (Fumaria officinalis)-вb Лифляндіи и теплыхb мbcmaxb южной Россіи. Ломоносо, жигунецо (Flamulae Iovis herba) — около Терека, Волги, Дибира и вв Польшв. Орлиное крыло, папоротнико (Filicis radix) — почти во встхь льсахь Россійскихь и Осшь-зейскихь Губерній. Водяный укропь (Foeniculi aquatici semena) — вb болотистыхb мbстахb и рвахь Россійской Польши, Губерній Остьзейснихь и вь Тавріи. Божія трава (Foenugraeci semena) — вb Таврической обласши, разводится и вв Россійской Польшв. Пырей (Triticum repens)-вездъ по садамы и полямы. Дикій аврань или лихорадогная трава (Gratiolae radix)-во встхо стверныхо и шеплыхо странахь Россіи, вь Новороссіи, около Волги до Астрахани, около Соликамска на низменностяхь. Чемерица герная (Helleborus niger)

вв Волыніи и Подолів. Блекота вля бълена (Hyosciami herba) — почти во всей Россія. Водяный щавель (Lapathi aquatici radix) изобильно во всей Россіи около рвовь и озерь. Лавенда (Lavendulae herba) — разводишся вb садахb. Плаунb (Lycopodii Semen) ---вbГуб. Ocmb-зейскихb. Maiopanb (Majoranae herba)—разводится вb садахb. Бълая шандpa (Marrubi herba) — вb Лишвb, Россійской Польшь, Украйнь, Таврической обласши, Кавназской Грузіи, около Волги и вb Сибири оть Урала до Дауріи. Мата (Mentha crispa) -вb Лишвь, Украйнь, вь Тавріи и вь садахь среднихь Губерній. Волгій перець (Mezerei cortex)-вb Губ. Осшь-зейскихь, вь Финляндіи и Сверной Сибири. Вттреница (Anemone pratensis) — по Днѣпру, вь Лишвѣ, Тавріи и на обрабошанных поляхь Сибирскихь. Блошное сѣмя (Psylii semen) — вb Лишећ, Новороссіи около Екатеринославля, Курска, Тамбова и вb сшепяхb около Кумы. Корень зубной (Pyrethri radix) — на высотахь Колывани, около ръкв Дона, Оки и Суры. Розмаринь (Rosmarini hortensis folia, flores)кустами вb Тавріи, Подоліи, Грузіи и Имеретія. Шалфей (Salviae herba) — вв теплой

Digitized by Google

части Россіи, преимущественно вb Тавріи; вb среднихb Губерніяхb разводищся вb садахb. Бузина (Sambucus niger)— вb Грузіи, Имеретіи, Кабардb, Таврической Губ., Литвb, Украйнb, по Кубани, Дону и вb Лифляндіи. Богородская трава (Serpylli herba) — вb Лифляндіи, Курляндіи, Россійской Польшb, Украйнb, Тавріи, Грузіи и по Южной Сибири. Маунb', дикій булдырянb (Valerianae radix) — вb Литвb, Украйнb, Тавріи, по рbкамb: Волгb, Дону, Нарвb и Тереку.

f) Оеородныя.

Капуста обыкновеннан, бълая, красная, желшая, Савойская, зеленая, Савойская ермышка, синяя, обръзная, цвъшная, и другихь родовь. Свекла обыкновенная, бълан и красная.— Осурцы вездъ до 60°. Картофель, (*) ръдъка, ръпа, морковъ, постарнакъ,

(*) Картофель родишся даже вь сверной Россіи. Вь 1813 году присылань быль, отв Министерства Внутреннихь Дбль, особенный чиновникь для разведенія нартофеля вь Архангельской Губерніи; уродилось вь Архангельскь изь 7 четвертей: 35; вь Холмогорахь изь 2 чет. — 11 чет. и 4 четвер.; вь Пинегь изь 5 чет. — 24 чет. и 1 четверикь; вь Мезень изь 5 четвер. — 10 чет. и 5 четвериковь. петрушка, спаржа, бобы, горохв, тыксы до 58°; а вы южной Россіи, около Волги, Урала, Дона, Днбпра и вы Тавріи дыни и арбузы даже до 52°. Послбдними вы Воронежской, и по мбстамь, вы Тамбовской Губерніяхы засбяны цблыя поля (бахчи), кановыхы вы 1821 году вы одной Воронежской было до 12,000. Огородничествомы занимаются почти во всей Россіи, но болбе вы мбстахы около Волги, Ярославской Губерніи вы Ростовскомы убздь, откуда ежегодно отправляется множество огородниковы для промысла вы Москву, С. Петербургь, Ригу, Орель, Казань и Оренбургь.

5) Орудія пахатныя:

Вb Россія упошребляющся сохи и носули. Измћненіе вb ихb устройствћ произошло отb различія почвb, различной силы рабочаго скота и введенныхb обыкновеній.

Простая соха, древняя, безb желbзныхb сошниковb. До сихb порb употребляется еще вb Литовско – Польскихb Губерніяхb, вb Нѣжинскомb и Прилуцкомb уbздахb и во многихb другихb мѣстахb Украйны. Сохою сею пашутb землю мягкую или возділанную уже другимі пахапнымі орудіемі.

Простая соха св однимв желвзнымв сошникомв. Употребляется вв твхв же мвстахв Россіи, гдв и предыдущая, только на почвв твердвитей; называется вв нвкоторыхв мвстахв простымв раломв, а вв Лифляндіи и Эстляндіи сеиннымв рыломв.

Татарскан Малая соха, имбющая ланцето-подобный и почти горизонтально насаженный на дерево сошникв, св деревяными по обвймв сторонамв палицами или крыльями. Вв употреблении у Крымскихв Татарв при легкой запашкв каменисто-черноземныхв полей.

Двойная соха, похожая на прювb или вилы, извbсшная вb средней и сbверной полосахb подb именемb сохи; опличается отb обыкновенной устройствомb желbзныхb сошниковb, которые дbлаются или клинообразными, либо cb обоихb внbшнихb боковb острыми.

Соха св колесами, похожа на обыкновенную, шолько локошь (дерево) ея ушверждаешся на двухв равныхв колесахв. Упо-

72

требляется вb Черниговской Губернія и другихв мbстахв Украйны.

Рало или орало употребляется вb Украйнb (*), вb полуденной Россіи, около Кумы. Раломb обыкновенно осенью боронятb для посbва озимаго хлbба то поле, которое cb весны было больтимb плугомb взодрано и заcbяно яровымb хлbбомb. Возится волами.

Россійская соха сb pbзцомb или косуля, походишь на обыкновенной плугь; имbешь одинь pbзець, одинь сошникь и палицу. Упошребляется во многихь мbстахь средней и сbверной Россіи.

Сердобольская или Корельская косуля, ошличается отb первой двумя сощниками, изb коихb лbвой длиннbе праваго и выставляется впередb, самые же сощники бываютb плоски, а у Руской косули изкривлены или загнушы.

Большой Украйнской плугв, называющійся просшо плугомь, употребляется не щолько вь Украйнь, но и вь другихь мьстахь южной и средней Россіи, для поднятія степныхь мьсть и вообще долго

(*) Рало, вр'Нъжинъ упошребляемое имъеть 3 зубца.

вb пусть лежавшихь полей (пущагь). Впрягають вь него З или 4 пары воловь, а иногда, если земля не такь глиниста, или немного заросла, 2 пары.

Кромb упомянушыхb, поселившимися вb Россіи иностранцами, введены во многихb мbстахb плуги, употребительные вb ихb отечествb. Они:

Мекленбургскій Гакb или рало употребляемый вb Мекленбургв и Помераніи; опличаешся ошb сохи устройствомb сотника, который двлается изв одного триугольнаго желвза; бываетв обв одной или обв двухв запряжкахв; введенв вв употребленіе Нвмецкими колонистами вв Украйнв.

Обыкновенный НЪмецкій плугb, употребляемый вb Саксоніи, Силезіи, Франконіи и другихb НЪмецкихb областяхb. Имb патутb вb Россіи нЪкоторые колонисты поселившіеся по Волгb.

Данцигской плугь — о двухь колесахь сь однимь приугольнымь сошникомь, ръзцомь и палицею; упопреблятся вь западной Пруссіи; у нась пашуть имь вь Украйнь, вь Нъжинскомь увэдь, но болье при Ежате1

ринопольской волоніи. Возникься можеть 4 лошадьми или быками.

Рейнской плугb, похожій на Данцигской, только легче, введень вь Черниговской Губерніи вь Нъжинскомь увздь Рейнскими колонистами; употребляются на легкой почвь.

Нѣкоторыми же хозяевами вводятся вb употребленіе:

Смалліевь плугь, изобрьтенный вь Шотландіи Джемсомь Смалліемь около 25 льшь назадь; сошникь его выливается изь чугуна и вьсить 80 фунтовь. Сь больтою пользою унотребляется при обработываніи твердой и вязкой глинистой земли, гдъ надобно пахать глубоко; отличается необыкновенно легкимь ходомь.

Крылатый плуеб, изобрѣшенный Балiemb, имѣешb сошникb осшрый, клинообразный, плошно придѣланный кb палицѣ, у коего cb переди ушвержденb рѣзецb для прорѣзыванія дерна. Ширина бороздb опредѣляешся крыломb палицы.

При дальнъйшей обрабошив земли, промъ илуговь и coxb, Рускіе земледъльцы упоппребляють и другія орудія, коими вспаханную землю раздробляють и посвянныя свмена покрывають землею, какь то:

Легкую борону сb деревянными влевцами, при воздѣлываніи земли рыхлой, для прикрышія землею посѣяныхb сѣмянb.

Борону cb жельзными зубцами, для раздробленія земли и очищенія omb корней сорных b mpasb, и

Деревянный гребень сb привязанными перновыми вbпъвями, копорыми заволачиваюшb посbянныя мелкія сbмена, особенно на новинахb, гдb, по причинb осшавшихся вb землb древесныхb корней нельзя еще упопребишь бороны.

Прим. Нѣкоторые изь кочевыхь жителей Сибирскихь, между Алпайскими и Саянскими горами, полей своихь не пашуть, а вскапывають особеннаго рода широкою лопатою (Абыль) (*).

6) Колигество земли обработываемой.

Изb 420.353,431 квад. десяшины, сосшавляющихb поверхносшь Европейской часши Россіи, обрабошываешся не болbе 63,146,861 десяшины. Выключивb, слbдсш-

^(*) Сибир. ВЪсш. 1818 год. Ч. І. сшр. 109.

венно, топи, болота, сшепи и другія мbста кв заселенію неспособныя, шакже и пространство, занимаемое льсами, лугами, водами, дорогами и строеніями, все еще остаются обширныя пространства, незаняшыя земледбліемь. Гупель nonaraemb. что поля Россіи могуть прокормить 885 милліоновb жишелей, а К. Германb 960 милліоновь (*): ото не казалось бы удивительнымb, естьли бы дbйствительно народонаселение соотвршствовало количеству земли, могущей со временемь бышь плодоносною. Вb среднихb Губерніяхb населеннЪйшихb: вb Тульской и Орловской, пахатныя земли сосшавляють 1, вь Воронежской и Тамбовской 1/3, а вb сверных b 1/26 часть всего пространства. Естьли принять, что болье 16,930,000 земледьльцевь (**) обработывають поля Россія, що вь сложносши выходишь не болье 31 десяш., а мьсшно по 2 и даже по 15 десяш. на каждаго рабошника.

^(*) Стат. Изсл. Кар. Германа Ч. І. стр. 48.

^(**) По 7 Ревизіи, по коей оказалось кресшьянь: казекныхь 6,400,000; удільныхь 550,000; разныхь Відомсшвь, какь шо: Конюшенныхь, Дворцовыхь 180.000 и поміщичьихь 9,800,000 душь.

7) Отношеніе кв земледблію народонаселенія.

Успѣхи земледѣлія и вообще сельской промышленносши зависящь ошь мосшныхь физическихь свойсшев почвы; но выгодыошь извъсшной сшепени народонаселенія и отношенія класса производителей кв непроизводящимь. Тамь, гдь, земледьлець, за недостаткомь върнаго сбыта, производить только, сколько нужно для него собственно, сельская промышленносшь, безb сомнѣнія, не досшигнеть той обширности вь производствь, каковой можно ожидать отв нее тамь, гдь благопріятное отношеніе власса непроизводящих в производящимь, вмбств св торговлею, обезнетивають послъднихь вр надежномь сбыть ихь произведений: причина, почему весьма важно разсмотръть земледъліе во семо отношения.--Намвсшами селеннЪйшими вb Европейской Россіи почипаются Гг. внутреннія, хотя до сихв порв еще не составлено полныхв свъдений о количественомь отнотения населенносши ихь вы пространству (*).

^(*) Такb на пр. величину Нурской Губ. Гг. Зябловсній полагаеть вь 770 нвад. миль, Вихмань 701, Арсеньевь 670.

ВЬ Тульской Губерн., по достовБрибитимь свъденіямь, приходишся на нвадраш. милю по 1827 человвяв, а вв нвиопорыхв увздахь и по 2,470; вb Курской по 1750; вb Орловской 1,438; вр Тамбовской 1,115; вр Воронсиской 994; или среднимь числомь на одну душу, вb сихb Губерніяхb, причисляешся св небольшимь по 41 десяшины, или по 23², а вb Рязанской 33¹ человъка обоего пола на квадр. версту (*). Вb Сибири мвста населенньйшія: Ялутаровскій увздь-345; Томсной 40, извлючая Нарымской край; Иркушской убздь 39; Красноярской, Ачинской, Каинской 20; а наименье населенные: Киренской-5; Янушская обласшь 4; Березовскій — 1; вb Охотскомb приморскомb Правленіи — 1; вb Туруханскомь увздв 1; и вb Камчашић на квад. милю 1. Вb семb количествЪ на 10 жишелей городскихв причипается: вb мbomaxb степныхb 34 поселянина; вb полосв свверной — 74; вb Сибири 101; вв западной часши полосы Уральской 102; вb земляхb Балшійскихb 111;

^(*) Кр. Зан. нь Сш. Таблиць Онруга ввъреннаго управл. Г. Г-ль Ад-та Балашева стр. 8, 9 и 10.

вb восшочной часши подосы Уральской 122; вр полост Карпашской 136; вр Бълоруссии - 167; на пространствъ Волжской возвышенности 169. Частно по Губерніямь: вь Тульской на 1 горожанина счишаешся 10 жишелей сельскихb; вb Курской 14; вb Рязанской 21; вb Орловской 11; вb Тамбовской 12; вр Воронеяской 11; большее же содержаніе селянь кь жишелямь городскимь находишся вb Могилевски Зо; вb Вишебской 201; вb Минской 29; вb Подольской 26; вb Костромской 27; вb Владимірской 22; а меньшее вb Московской 1¹/₂; вb Пешербургской 1; вb Астраханской 4. Очевидно, что сь уменьшеніемь жишелей вь деревняхь, промышленность городская возрастаеть, и на обороть, хошя это измъняется по нъкоторымь причинамь вь Губерніяхь степныхь и вь полось сверной. Общее же ошношеніе класса производителей кв непроизводящимь выходишь: вь стверной полост 189:10; вв земляхв Балшійскихв 595; вв западной часши полосы Уральской 525; вb Волжской возвышенности 419; вb Бѣлоруссіи 161; вр полост Карпашской 162; вр восшочной часши Уральской полосы 141; а

вb степных b Губерніях b 20:15 — или вb црлом b 97: 1; доказательство, что Россія есть Государство землед вльческое вb выстей степени.

7). Колигество посвеа и свема. Общее обр этомр завлючение вывести ночши не возможно. Сврденія, сообщаемыя о семь предметь Правинельству, не могушь бышь почными (*). Вb 1813 году показано вb посрвр озимаго хлрба 22,209,127 четвершей, яроваго — 28,482,241 ченивершы; а вы сыемы озимаго - 69,322,181, ярояаго 92,159,014 чешвершей; слбдовашельно, выключивь изь сего количесшво нужное на продовольсшвіе пародное и на заствь кь будущему году, во осташко почим ничего или будеть мало; а извъстно, что Россія изь одного Одесскаго порша вь 1815 году ошпустила за границу 6,000,000 четвершей ншеницы и ежегодно ошпускаешь почши изо встхь гаваней хльбь вь зернь (**), и чшо вь семь ошношения одни шолько Соединен-

(*) Ошчешь Минисшра Внушреннихь Дъль за 1803 г сшр. 14.

(**) См. ниже обозрЪніе торговли за 1825 годь.

/ Digitized by Google

6

ные Шпалы Америки, (холя они находять выгодные оннусканы хлыбь муною), могушь соперничествовать сь Россіею: посему ближайшее вы исшинь завлючение о хлёбномо богашсние Россия можно вывесши изв примърно полагаемаго поства и попребленія. Полагая, изо показаннаго выше: ноличества пакалиной земли, треть, по обывное вению, подр паромь, и на послевь, среднимь числомь разныхь родовь хльба, 14 четверти на десятину, найдемь, чно вь Россія на посбвь ежегодно выходять 63,146,861 четвер. Урожан вb послёднее десяциятые была во многихь Губерніяхь весьма худы: возмемь общее меньшее число 3: - общій урожай бу-Aemb = 189,440,583 четверти ; извлючивь изь сего количества по з четверши на продовольствіе 45,000,000 жителей Россія 90,000,000 чешв. и 63,146,861 чешв. на поевьв, остается 36,293,722 четверны. Оцвнивь это самою меньшою цвной, подтверждается сказанное выше, что богатсяво народное Россіи вb земледбліи, хошя мы приняли весьма малой еще урожай. Bb благоприяшный 1810 годь произведенія земледьлія опрнивающся болье нежели вр 800,000,000 р.

Вb заключеніе о земледблім укажемb на нокоторыя изb причинb, имоющихb вліяніе на оное. Онb или естественныя — неотвратимыя, или случайныя, зависящія отb обстоятельство постороннихb (*). Кb первымb относятся различныя вліянія климата на поля, наиболбе вb Россіи случающіяся, какb то: а) засуха во время приуготовленія кb посову; b) дожди, слодующіе за посовомb, препятствующіе росту нивяной зелени; с) знойные вотры, дующіе во всей почти полуденной Россіи вb Іюль мосяць,

(*) Замбчащельны вb семb ошношеній мысли, изложенныя вb ошчешб Минисшра Внушреннихb Дблb за 1803 годb: "земледбліе вb собсшвенномb смыслб не можешb бышь предмешомb управленія. Приемля начало свое вb необходимосши и часшной пользb, оно возникаешb, росшешb и усиливаешся шбми же самыми часшными и личными побужденіями. Правишельсшво не можешb дбйсшвовашь вb сей часши непосредсшвенно: оно должно ограничишь себя шбми разпоряженіями, кои вообще принадлежащb нb благоусшройсшву, иb удобносшямb сообщенія и шорговли и кb огражденію собсшвенносши дбйсшвіемb правосудія." Сшр. 12.

продолжающеся иногда боле mpexb cymorb, оть чего на позднихь всходахь зерно, не налившись еще совершенно, морщишся и засыхаешь; d) дождливое или сухое льто; е) ранніе осенніе морозы и f) зима cb отпепелями, вредная особенно, когда посъянныя зерна не покрыты глубокимо снотомо.-А во Сибири вромъ сказанныхь: множество подымающихся льтомь паровь, ранніе инеи, скорый переходь изь шепла вь сшужу, частые - шуманы, а около Удинска при Селенгъ necorb, коего наносишоя иногда сшоль много, чшо можно переходишь чрезв сшвны врвпосши. Особенно отв этаго терпить Кяхта: тамь засыпаеть не ръдко пескомь цълые поля и сады. Случайныя причины: а) Степень народной образованносши, часто полагающая препятствія всякому полезному нововведенію. b) Бѣдное состояніе скотоводства у вреспьянь. с) Образь жизни многихь племень, обитающихв на земляхв плодоносныхв и не занимающихся земледбліемь. d) Большія выгоды, приобрѣшаемыя кресшьянами сь меньшимь трудомь вь городскихь промыслахь, нежели вb сельскихb работахb, отвлекающія ежегодно многія шысячи рукр ошр земледвлія,

85

народной. е) Оставшійся еще у нашего дворянсшва восшочный обычай имбшь вь домб большую, часто не нужную услугу. f) Общее худое разпредъленіе и унавоживаніе пашень: навозь во многихь местахь, лежа вь кучахь, перегораешь, или, не скоро запаханный на поль, вывытривается, притомь часто обширныя поля застваются безь всякаго удобрвнія: отв этаго хлвбв родится мелкой, рђакой и худой: полезнђе было бы лучше удобривать и менће засћвать. g) Недостатки кресшьянь: шакь на пр. во многихь мbсmaxb полуденной Россіи при креспьянина не рѣдко имѣюшь одинь общій плугь, а потому полей своих b в надлежащее время обрабошать не могуть. h) Вb сћверной и нћкоторыхь мъстахь средней Россіи незнаніе наспоящаго времени пахапь весною: пашушь обыкновенно, когда земля недовольно еще обсохла, от чего она пашется не очень мелко, глыбы швердьють и препятствують всходу сћмянb. і) Сћяніе на одной и пой же нивь одного и шого же хльба, особенно зернами не сыромолошными, но сущеными на овинћ. k) Много имћюшь вліянія на успѣхи земледѣлія вb Россіи и разстояніе полей отb жилища земледѣльца, особенно существующее во многихb мѣстахb черезполосное владѣніе. Первое вредно болѣе потому, что земледѣлецb не имѣетb ни времени, ни способовb дальную пашню хорото унавозить, вспахать и смотрѣть за нею; притомb свозb хлѣба, во время уборки, утоиителенb для лотадей, а врестьянинb долженb терять много времени, переходя cb дальняго поля на другое.

9). Заведенія, имѣющія предметомъ усовершенствованіе Земледѣлія и вообще Сельской Промъгшленности.

1) Императорское Вольное Экономическое Общество, составившееся вр 1765 году, весьма много содраствовавшее разпространению полезных сведений вр России: вр трудах его пометны весьма важныя сочинения, относительно всёх частей Народной Промышленности.

2) Императорское Московское Общество Сельскаго Хозяйства, оказавшее существенную услугу нашему хозяйству учрежденіемь Опытнаго Хутора сь свенловично-сахарнымb заводомb, но особенно заведеніямb Земледбльческой Школы, каb которой 100 ученнювb разнесуть нёкогда свёть знаній хозяйственныхb вb отдаленные предёлы Имперія.

3) Экономическое Лифляндское Общество.

4) Эсшляндское Экономическое Общесшво.

5) Филошехническое Харьковское, предположившее цблію: разпространеніе домостроительных и земледбльгеских себденій, посредствомь пракшическихь заведеній вь Губерніяхь, лежащихь между Днбпромь и Дономь, ошь 52° широшы. Вь 1811 году оно устроило уже образцовую селитроварню и кожевенный заводь; на первомь обращено особенное вниманіе на сбереженіе льса, а при другомь на добропу шовара. Общество предположило было выстроить и образцовую винокурню вь сущильнею для илодовь (*).

6) Весьма дбятельное Экономическое Общество вb Абовb.

7) Примърное земледъліе, заведенное вb Сибири Мъсшнымь Правишельсшвомь на

(*) Съвер. Почша 1811.с. N. /63.

Вь Губерніяхь сверныхь и южныхь върнаго изчисленія пространства, занимаемаго

п.

Лугд.

выгонной земль города Иркушска, оказавшее важную пользу шамошнему краю (*) и

8) Недавно учрежденное Бьлорусское Вольное Экономическое Общество.

Примъг. ВЪ 1816 году позволено было Швейцарцу Либу учредишь вb окрестносщяхb Ямбурга Школу Практигескаго Сельскаго Домоводства по системь Фелленберга. (**).

1) Пространство занимаемое лугами.

лугами сдблать не возможно: вb первыхb препятствують сему топи, вь другихь степи. Вb Финляндіи и С. Петербургской Губерніи луга составляють 232,500 десят. Вb первой луговb противb обработываемыхb цолей вдвое. Вb Архангельской 246,417

десяш. наровнъ сь пашенною землею. Положивши эшу же мђру для Олонецкой и Вологодской, получимь приближенное количество

(*) Духь Журналовь 1815 Ч. П. стр. 519. (**) Сћиер. Почша 1816. N. 53.

đ

Digitized by Google

луговь для свверной часши Россіи, 725,414 десящинь.

Вb 14 Губерніяхb среднихb, лежащихb между 50° и 60°, обрабошанныхb земель счишаешся 18,279,536 десяшинb, а луговb 3,665,907 десяшинb; слbдовашельно среднее число 5 десяшинb пахошныхb на одну луговую. Bb 20 Губерніяхb, лежащихb между 50 и 55°, заключающихb 34,828,400 десяш., луга занимаюшb 4,975,485 десяш. Пропорція слbдовашельно 7. Общая сумма луговb во всbхb сихb Губерніяхb будешb 8,631,392 десяш.

Вb Губерніяхb: Подольской, Слободско-Украйнской, Полшавской, болbе прочихb воздbланныхb, можно положишь законную пропорцію: на 6 десяшинb пахашныхb одну десяшину луговb, чшо сосшавишb 789,856 десяшинb.

Вb Губерніяхb: Екаперинославской, Херсонской и Таврической луговb счишаешся 2,449,679 десятинb. Вb Губерніяхb Астраханской и Кавказской, заключающихb половину плодоносныхb степей, пространство луговb не можетb быть вычислено; впрочемb достовbрно можно положить пространотво луговb равнымb пространству земель

Digitized by Google

обрабощываемыхb, или даже еще и болbе; поже и вb землb Донскихb казаковb и Черноморскаго войска: чпо составишь по крайней мbpb 485,609 десящинb, не включая плодоносныхb степей. Посему луга 8 Губерній, лежащихb между 45° и 50°, можно положить вb 3,725,139 десящинb.

Все же пространство луговь вы Европейской Россія будеть заключать 12,792,057 десянникь, что вы отношенія кы землямы обработаннымы составить почти плтую гасть.

Вb Сибири, и особенно полуденной, находятся общирныя пажити. По удостовъренію Доббеля, Камчатка изобилуеть превосходными лугами.

2) Травы луговыя вв России.

Bb Россіи всћ луга самородные : искуственных почти нЪтв.

a) Травы расшущія на высоних лугах или сухой земли, дающія превосходный корми для овець: луговинь или молошочники дерпистими (aira cespitosa), башланчики или лисохвосція луговой (alopecurus pratensis), пахучій колосони или желшосшебельники (anthoxanthum odoratum), овесь луговой (avena pratensis), костерb: полевой (bromus arvensis), мягкой (bromus mollis), ржаной (bromus secalimus), кровельный (bromus tectorum); бухарникв или просяникв пахучій (holcus odo-

харникb или просяникb пахучій (holcus odoratus) и мохнашый (holcus lanatus); гороховникb луговой (lathyrus pratensis); лядвенецb рожковашый (lotus corniculatus); перловникb синій (elica corulea); аржанецb песочный (phleum arenarium); мяшликb луковчашый (poa bulbosa), плоской (poa compepa), луговой (poa pratensis); прилистникb: большой (trifolium alpestre), краснорозовой (trifolium hybridum), горной или высокой (trifolium montanum), луговой (trifolium pratense); мышій горохb полевой (vicia cracca); прилистникb изгибистый (trifolium flexuosum sive medium). Всь онь цвьтупь вь Маіь, Іюнь и Іюль.

b) Расшущія по лугамb влажнымb: полевица прасная (agrostis rubra), арженецb луговой (phleum pratense), мышій горохb заборной (vicia lepium).

c) По лугамb мокрымb : полевица собачья (agrostis canina), ползучая (agrostis stolonifern, fiorin); щука трава или молоточникb водяной (aira aquatica), лисохвостb колbнуатой (alopecurus geniculatus), овсяница высокая (festuca clatior), манная трава (festuca fluitans), блестець тростничій (phalaris arundinacea), мятликь: узколистный (poa angustifolia), водяный (poa aquatica); тривострица болотная (triglochin palustre), трилистникь земляничный (trifolium fragiferum), трилистникь золотистый (trifolium aureum), покрывальный (trifolium spadicium).

Травы, разводимыя на лугахb искусственныхb: дяпловина или кашка (trifolium pratense), прилисшникb бълый ползучій, горный бълый (montanum), желшый или пашенный, земляничный (trifolium fragiferum), донникb или буркунb желшый и бълый (trifolium melidotus), пътутій гребешокb Турецкой, пътутья головка, оспарсетb (hedysarum onobrychis), медунка или люцерна (medicago), мышій горохb полевой (vicia cracca) и заборный (vicia sepium), чечевица (ervum, lens) и полевая шорица или шпергель (spergula arvensis).

ш. •

Садоводство.

1) Пространство, занимаемое садами, огородами и хозяйственными, кb нимb ощносящимися, строеніями, можно примбрно 2. Деревья, растущія в садахь Россіи:

Яблонь. Растеть во встхв садахв средней и южной Россіи по Окв, Волгв, Днвпру и впадающимь вь оной ръкамь, по горамь Кавказскимь, а наиболье вь Крыму. Bb Сибири: за Байкаломb, по Ангарb, близь Охошска и вр Камчашкр но полько ср мрлкимb плодомb. Изb многихb ея породb вb Россіи обыкновеннійтія : апортовыя, золоторевскія, склянковыя, свинцовки, крыжапели, яблоки Будскія, зеленки, Типовскія, Баравинскія, Раменскія, Харламовскія, Гушнинскія и другія. Груша. Произрастаеть вь mbxb же мbcmaxb, на почвb нbсколько песчаной. По времени созрћванія плодовь, она бываешь: скороспълая или осенняя и озимая. У нась извъсшны 14 породь груши. — Лимоны, апельсины- вb Крыму. Гранатовыя

положить вb 2,205,295 нвад. десят., принявb для 5 Губерній сверныхв пропорцію Губернія С. Петербургской і десятину на 26 пахошныхb=46,676 квад. десяш.; для 14 Губерній omb 60 до 55° широшы 1 на 32 = 569,360 десят.; для 20 Губерній omb 55 до 50° 1 на 25=1,303,136 дес., и для 8 Губерній южныхв 1 на 45=196,113 квад. десяшинь.

деревья, смоквы и каштаны, по Кавказскимь горамь. Абрикосы-вь Крыму, особенно около Стараго Крыма и Судака. Слива cb большимь успѣхомь разводишся вь Малороссіи; вb Сибири находишся шолько вb Дауріи на крушыхb ушесахb, обращенныхb на полдень. Вишия — во встх садахь южной и средней Россіи, во Владимірской Губерніи особенно; вb Сибири по Исепи и Ишиму. Миндальное дерево — около Черкаска, по Дону и по Терену. Оливковое растеть динимb вb Тавріи, Георгіи, по южному Кавназу, вb окреспиноспиях Гиляни по Кубани и вb др. мbстахb. Грецкой орбшникв — вb Малороссіи и вb Крыму. Льсный ортшникв вездь по льсамь вь Европейской Россіи, даже до 60°. Каштаны по свидетельству Гилденшшеша, расшуть удобно вь Малороссійскихь, Екашеринославской и Воронежской Губерніяхb. Kannapcы (Capparis spinosa) при Теренв и Кумв. Кедровые орбхи вb большомь количесшвь вь Сибири и по Уралу. Виноградо произращается вв теплыхв мбсшахь южной Россіи: вь Грузіи, Губерніяхь: Кавказской (по Тереку и особенно близb Кизляра), вb Асшраханской, около

Астрахани по Сарпѣ и Кумѣ, вь землѣ Донскихь назаковь около Азова, Черкаска; по рѣкамь Ужу, Міусу, Калміусу, около Херсона, по рѣкамь Ингуль и Ингульцу, при Диѣпрѣ, вь Бессарабіи, особенно вь Акерманѣ (вь вошоромь счыпается виноградныхь садовь казенныхь и частныхь 804 и получается до 40,000 ведрь (*), извѣстнаго подь названіемь Акерманскаго и похожаго вкусомь на Шампанское); но преимущественно вь Крыму (**), который одинь доставляеть ежегодно оть 225,000 до 250,000, а по

(*) Рус. Ин. 1826. N. 189.

(**) Таврическая Губернія есшь способнъйшая для разведенія винограда: изb 26,000 квадрат. верств ея поверхносши, 14,000 годны для виноградниковь. Вь Крыму, содержащемь 11,850 квадрат. версть, почии 1 или около 3,600 верств занимается виноградными садами; жаль шолько, чшо здось весьма несовершенно винодбліе. Одинь ученый Русной пушешесшвенных по Тавридо пишешь: "Смбло можно сказашь, что оббщованная земля сія вb рукахь людей весьма худо знающихь виноградное садоводсшво, а еще шого менђе дбланіе вина: вся цёль ихо состоить во томь только, чшобы нань можно болье надавить сону, не забошясь о шомь, выдеть ли изь него хорошее или дурное вино. Для эшаго они непомбрно поливаюшь сады свои, ошь чего ягоды нонечно сшано-

другимь показаніямь болье 500,000 ведрь вина (*). Лучшій виноградь вь Тавріи расmemb вb нижней части Суданской долины горы Гидашлы. Судя по климашу, виноградь можно бы развести и вb Сибири по южному склону Алпайскихb ropb и вообще на всемь пространствь оть 40 до 48°, заключающемь 12,000 миль, изв коего чешвершая часть могла бы быть употреблена св успрхомb на винодбліе. Были даже случаи, чшо виноградь созрѣваль вь Губерніяхь Воронежской, Capamosckoй и даже вb Псковской на ошврышомb воздухb. Смородина, крыжовникв, жалина и другіе подобные кусшарники, растуть даже вь стверной полост вь садахь, вь южной Сибири, часшію вь Кам-

вяшся нрупное и сочное, но за шо шеряющо силу свою и дающо вино слабое и непрочное." Пут. по / Таер. стр. 206. Прибавишь но сему надобно, чщо самое собираніе винограда производишся небрежно; часшо случаешся недосшашоно во бочнахо: понупщини должны привозить свои, и неродно за бочну даюшо столько вина, сколько иожешо войши во оную. Вино перевозимое вскоро посло жашвы, не имбешо времени хорошо перебродищь: броженіе совершаешся уже при перевозив єб дорогб. Jour: d'Odessa 1827. N. 45.

(*) Коммер. Газ. 1825. N. 77.

чашић; садовая илубника расшешb даже и вb Иркушскомb уbздb, по всему Башкирскому Уралу.

3) Заведенія для распространенія садоводства.

Никишскій садь, вь Крыму, занимаешь до 100 десяшинь земли; вь немь произращаются не только отечественныя, но и многія иностранныя, мануфактурныя, красильныя и лекарственныя растрнія. Онb устроень вь 1812 году, а вь 1814 содержаль уже до 100,000 разныхь расшьній, вь momb числъ плодовитыхь деревь до 10,000, между коими особенно замъчашельна планшація 200 разныхb старыхb маслинb; вb 1818 счишалась вb немb до 150,000 (*) расшвній.--Бошаническіе сады: в) Императорский С. Петербургскій, недавно устроенный, но заключающій уже до 11,100 разнаго рода растьній, изв коихв есть весьма рёдкія тропичныя (**). Находишся вb управленій Ф. Фишера. 2) Императорский Павловской, обогащенный ръдкими расшъніями, собранны-

97

7

^(*) Съв. Поч. 1818 г. N. 49.

^(**) Ошеч. Зап. 1826. N. 74. сш. 404.

ми вb плаваніяхb Крузеншшерна. 3) Садь Елагинскаго острова, бывшій однимь изь лучшихь, пошерпъвшій много при посльднемь наводнения. Оба сія сада принадлежать Императриць Марии Оводоровна. 4) Кременецкій, содержащій раствнія Галиціи, Бессарабія, Вольнія, Подолія, Губернія Кавказской и расшущія около Десны. 5) Виленской. 6) Дерпшскій. 7) Харьковскій, имбющій богатое собраніе раствній Кавказскихь. 8) Казанскій, замітчательный собраніемь ошечественныхь растрній. 9) Абовскій, основанный еще вb 17 спольтія. 10) Московскій и 11) Лубенской, заведенный Петромъ Імъ. Экономическіе сады: Одесскій лучшій, Полшавской, Пензенской и Екашеринославский.

Изb часшныхb садовb извbсшяbйшie: Горенскій Графа Разумовскаго, заключающій еще и шеперь, при упадкb своемb по смерши Графа, многія рbдкія, примbчашельныя расшbнія. Садb Графа Кушелева, Тамбовской Губерніи вb Борисоглbбскомb уbздb, при сельцb Павловскомb, занимающій до 100 десяшинb; садb купца Сысоева вb Днbпровскомb уbздb, cb обширнымb виноградникомb и вb Кишеневb садb, ими лучше общирный пипомнико плодовишыхю деревь, Г. Корро, кошорый ежегодно ошпускаешь оныхь вы продажу болье 60,000 (*).— Изы Губерній Лифляндская всьхы богаче садами; здысь, между многими изы нихь, ръдкосшію расшьній замьчашельны: Лифаршинскій и Оференбергскій.

99

Для винодблія выписываемы были вb раз-. ныя времена разные роды виноградных в лозв и иносшранные виноградари. Вb 1804 году заведено вb Крыму, а вb 1808 году близь Кизляра, виноградныя училища, изв ноихв при первомь вр 1813 разведено было уже до 53,000 виноградных лозь и, вы продолженія 20 лютняго существованія сада, получено 5,440 ведрв (**), а при другомв 33,561 лоза, 12,037 ошводковь и выдълано было вина праснаго 90 и бълаго 7 ведрь. Близь Акермана поселены Швейцарскіе виноградари, а для опышовь вь разведения винограда, Правишельсшво осшавило для себя 64 виноградныхь сада. Изь частныхь заведеній по винодблію важнбишія вb Крыму: Н. С. Мордви-

3

^(*) Рус. Ин. 1825. N 55.

^(**) Ошеч. Зап. 1826 года N. 75. сшр. 18.

нова, занимающее 131 десяш. и производящее болбе 3,000 вед.; Жемелева — 14 виноградных садовь, Рудзевича и др. (*) Главньйшія разсадки иностраннаго винограда принадлежать: Генералу Бороздину, вь Кучукь Ламбать, при Ласпи, вь коемь находится до 40,000 лозь; Графу Воронцову прежде бывшій разсадникь Дюка Ришельё, имьющій до 80,000 лозь Бургондскихь, Бор-

доскихb и Архипелажскихb и Казнb, купленные блаженной памяши покойнымb Государемb Императоромъ содержащіе болbe 8,000 лозb (**).

На Дону, вb прошломb году, значительныхb виноградныхb садовb считалось 12,450 (***); главное заготовленiе вина производится вb дачахb станицb: Раздорской, Мелеховской, Кочетовской, Золотовской, Видерниковской, Кумтацкой и Цымлянской. Сбытb больтею частію вb Москву (до 70,000 вед.), вb Харьковb (до 30,000), вb Курскb, Воронежb, Тулу и Саратовb (болbe 30,000). Кромb сихb, болbe 1,000,000 буты-

^(*) Ошеч. Зап. 1826. N. 76. сш. 186.

^(**) Ош. Зап. шамb же.

^(***) Землед. журналь No XVIII. стр. 368.

локв, подв названіемь Полушампанскаго, Цымлянскаго, Горскаго и Польскаго, отправляется для продажи вь С. Петербургь, Харьковь, Елисаветь – градь, Саратовь, Симбирскь, Таганрогь, на Кавказскую линію, на ярманки и почти столько же расходится на Дону. Изь выжимокь выгоняется еще до 10,000 ведрь водки.

Вb Кизлярћ садоводство составляеть и благосостояніе и торговлю жишелей. Тамb, кромb уbздныхb, обывашельскихb считается 1104 виноградные сада, ROR занимають 4,6521 десятины земли. Bb 1824 году изb Кизлярскихb виноградниковь, получено было вина: краснаго 129,662 ведра, бълаго 2,509 и вина на перегонку спирша 956,751 ведро, изв коего выгнано водки 131,762 ведра. При лучшемь же урожађ, вр Кизлярскихр садахр примђрно можно положишь количество добываемаго вина чистаго до 2,000,000 ведрв и для перегонки до 1,500,000. Изв сего количества вь Кизлярь остается, по примърному изчисленію, до 100,000 ведрь, а остальное количество отправляется на Нижегородскую ярманку и вb Асшрахань. Кромb сего вb

увздахв Кизлярскомв и Моздонскомв находишся до 1000 садовв, дающихв, при посредсшвенномв урожав, до 200,000 ведрв (*).

Примът. Для поощренія винодолія составилась теперь во Крыму особенная Компанія.

IV.

Льсоводство.

1) Раздѣленіе Губерній относительно лѣсоводства.

Ошносишельно сосшоянія лосовь, Губерніи Россійскія разділишь можно на лісныя и безлъсныя. Первыя находяшся вь Сибири, вb сверной часши сверной полосы, вb свверо-восшочной часши Уральской полосы, вb Губерніяхь: Вяшской, Пермской, Казанской, Нижегородской, Симбирской, Тамбовской, Оренбургской, Пензенской и Сарашовской по сю сторону Волги, на южномь склонь возвышенносши, особенно Волжской вb Губерніяхь Рязанской и Владимірской, между Окою и Клязьмою, вb Тульской, шакb называемыя, Казенныя Засвки, доставляющія льсь Тульскому оружейному заводу,

(*) Ном. Газ. 1826. N. 46.

вb Орловской вb Ерянскомb убадь, откуда больщое количество корабельнаго льсу сплавливается по Деснь, Дньтру и кb Рижскому порту, и вb Евлоруссіи, хотя сb распространяющимся народонаселеніемb льса вb оной чувствительно уменьшаются. Кb безльснымь мьстамь должно отнести земли Балтійскія, всю почти полосу Карпатскую, хотя остантки сосноваго льсу вb Кіевской Губерніи, пни огромныхb деревь, находимые часто на поляхb Слободско-Украйнской, церкви и гробы

льсу вb Кіевской Губерніи, пни огромныхь деревь, находимые часто на поляхь Слободско - Украйнской, церкви и гробы изь дубоваго льсу вь странахь безльсныхь доказывають, что полоса сія имьла нькогда превраснойшие лоса, како хвойные, такь и листвянные, совершенно шеперь истребленные землепатествомь, кочевьемь и винокуреніемь. Вь свверной шолько части Черниговской Губерніи есть еще богатые льса. Вb Кіевской шакже есшь еще немного лосовь, но Слободско - Украйнская и Полтавская во нихо нуждаются. Вь Балшійскихь земляхь шакже были прежде прекрасные сосновые леса, что доказывають остатки ихь около озера Пейпуса и вв Эсшаяндіи.

2) Деревья растущія в Россіи.

Изb хвойныхb: Ель-на шучной и холодной земль, на мокрыхь косогорахь и на болотистыхь мьстахь, во всей сьверной части Россіи, особенно бываеть высока на вершинахь горь. Сосна — на песчаной почвь, нъсколько влажной. Лиственица — вь гористыхь мѣстахь, на земль рыхлой, кремнистой, хрящеватой и холодной. Пихтана мbcmaxb гористыхb. Сибирскій кедрь-вb глубокихь и ровныхь долинахь Уральскаго хребша. Вся свверная часть Россіи, вв мвсmaxb неприсшупныхb для земледbлія, покрыта лъсами изъ таковыхъ деревь, пересъкаемыми болошами и песками. Льса сіи сшановятся рѣже за 64° и совершенно прекращаются на 67°. Приморская сосна (pinus maritima altera) растеть на каменистыхь утеcaxb близь Чернаго моря.

Изb листвянныхb: Дуб5—растетb большими лbсами вb восточной части Уральской полосы, вb Губерніяхb: вb южной части Вятской, Казанской, Нижегородской, Симбирской, Тамбовской, Оренбургской, Пензенской и Саратовской по сю сторону Волги. Но далbe 60° дубb не растетb: стужа и можрая почва истребляють его совершенно, не смотря на вст усилія искуства. Кленб на мbcmaxb рыхлыхb и mbниcmыxb, вb средней Россіи. Ясень растеть вь однихь мвсmaxb cb дубомb, на высовихb горахb и береraxb pbrb. Букb — на скатахb возвышенностей полуденной и средней Россіи, на глинистой почвв. Влзв, Гравв, Береза, Ольха, Липа, Тополь растуть вы льсахь средней Россія. Чинарь (platanus orientalis) pacmemb на шучной почвр Кавказскихр и Карпашскихь горь. Кромь сихь, вь льсахь расшеть еще много дикихв плодовитыхв деревь: дикая яблонь, рябина, орбшнико и изв кустарниковь: малина, калина, ежевика, марошка, клюква, брусника, герника, голубица, барбарцсв, дикая вишня, верескв ягодный, бузина, сирень, ракитникв, деренв, бирюгина, и другіе многіе.

3) Пригины истребленія льсовь.

Авса вв Россіи примѣшно уменьшаюшся: во многихв мѣсшахв ихв не потребляють, а истребляють; ошо видно изв повременныхв показаній о пространствь лѣсовв вв Губерніяхв частно. Вв 1807 году вв Тверской Губерніи не было уже и третій части лѣ-

Digitized by Google

оовь, означенныхь межеваніемь вь 1766 году. Богашые нъвогда казенные льса Рязанскіе: Липецкая засбка, черный, Туровскій, Шашскій, Пусшинскій и, досшавлявшій Пвтру Великому корабельныя деревья, Шиповь льсь вь Вороненской Губерния, теперь почши совстмо опусшошены. Во многихь мьстахь Малороссія льса почши совершенно исшреблены прежними винокуренными заводами, коихо множесшво слодово н до сихь порь еще видно по берегамь Оскола, Донца и Ворсклы. Изb показанныхb по межевымb планамb 317,752 десяшинb казеннаго льса вь Московской Губерніи, шеперь нигдь нѣшь почши лѣса строеваго, хопя между дубовыми пнями, во множесшев по полямь разсбянными, нербдко попадающся имбющіе около 3 аршинь вь поперечникь. Изь многихь причинь истребленія льсовь главныйшія, казенныхb: недостаточная льсная стража, состоящая, большею частію, изв старыхв и уврчныхв инвалидовв, или вресшьянь ежегодно перемъняющихся, omb чего происходяшь частые вь льсахь пожары и похищенія; безпорядочная вырубка, винокуренные заводы, употребляемое кресть-

янами освощение лучиной, обувь (*) и доланіе рогожь истребляють неимовърное множество молодыхь деревь. Частныхь: кромъ многихь причинь упомянушыхь, небрежносшь, винонурение особенно и гибельное. сь нѣкошораго времяни общее, обыкновеніе продавашь промышленникамь цьлые льса на срубну, вырубающимь ихь до послъдняго дерева. Замвняя доходы незначишельные ошь земледьлія, упавшіе во многихь Губерніяхь ошь часшыхь неурожаевь, нерасчешливые хозяева истребляють самые лучшіе, спарые льса безь всякихь хозяйсшвенныхь соображеній. Торгь сей, доставляя выгоды временно и часшно, губишь капишалы основные, угрожая встмо самыми вредными послёдсшвіями. Вычисливь подробно и шочно, сколько вр Россіи шрашишся леса при расчисшев полей, для строеній, топки, винокуренія, освѣщенія кресшьянскихь избь, обуви, сидки дегшя и смолы, сженія угольевь, сколько вырубаешся для сплавки кb поршамb: мы бы поназали, чьмb невь-

^(*) По увбренію нрестьянь, одному человову на обувь вы годы надобно не менье 400 самыхы лучшихы, прямыхы, прехлотнихы липовыхы стволовы.

жесшво вb наувb хозяйсшва грозишь общежу благу.

4) Пространство занимаемое льсами.

Теперь люса вы Европейской часши Россіи занимаюты почши $\frac{4}{9}$ поверхности, или около 180,642,533 десятины. Вы семы числь обмежеванныхы казенныхы: 109,402, 186 десятины; частныхы 51,328,682 и остальныхы тохы и другихы, по примърнымы вычисленіямы, 19,911,665 десятины; такы что, вы общемы отношеніи, на одну десятину пахатную приходится 2⁶ десят. льсу; а мъстно: вы Губерніяхы съверныхы льса содержатся кы землямы обработываемымы какы 58:1, вы средней части—поровну, вы Бълорусскихы и Литовскихы Губ. льса занимають $\frac{1}{8}$, вы полось Карпатской—неболье $\frac{1}{28}$, а вы южной стяпяхы едва ли $\frac{1}{80}$.

V.

Скотоводство.

Скотоводство, само по себъ и какъ пособіе для земледълія, составляеть важный предметь Россійскаго народнаго хозяйства. Роды скота, въ Россіи болье разводимаго:

1) Лошади. Изb обыкновенныхb породb замbчательны: собственно Рускія по крbuoспи, а изb другихb: Ташарскія, Крымскія, Горскія, Кавказскія, лошади ночевыхb народовb, особенный родb лошадей малоро-- слыхb вb Архангельской Губерніи, извbспиныхb подb именемb Мезенскихb, и Обвинскія, около рbкb Сива и Обви вb Пермской Губерніи.

Для улучшенія породь, вь разныхь Губерніяхь находяшся конскіе заводы и многіе изь нихь весьма значишельны; назенные: Пахревскій, Хорошевскій, Броницкій, Александровскій, Гавриловскій, Скопинскій, состоящій изв двухв частей: Кельцкаго и Воронковскаго, Починовскій, Бћловодскіе: Деркульскій, Стрелецкій, Лимаревскій. Алексвевскій и Ораніенбаумскій. — Изв примбчашельных 1339 частных в заводовь извъсшнъйшіе: Загряжскаго вь Тульской Губерніи, Графовь Заводовскихь и Разумовскаго вb Полтавской, Пашкова — вb Нижегородской, Полторацкаго — вв Калужской, Графа Разумовскаго вb Пензенской, Графини Орловой-Чесменской и Графа Расшопчина вb Воронежской, вb Бобровскомb увздв (*);

^(*) Первый особенно замЪчашелень: нь нему приписано 4053 души, единственно занятыхь работою

Графа Шереметева — вв Тульской (Серебрено - Прудской), Князя Чершорыжскаго и Богдановича — вр Подольской, Прошасова Орловской Губ. вb Мценскомb увздв, Кия- гини Волконской — вb Сарашовской, Графа Купайсова — вb Тамбовской, Мелиссино — вb Херсонской, Карачинскаго — вв Тамбовской, Мяпловскій — Семеновскій — вb Симбирской, Кокошкина — вр Тульской, Князя Львова — Калужской, вb Перемышельскомb увздв. Янова — вв Калужской же вв Мвщевскомь увздв, Разстованова — на Кавказской линіи, заводь, состоящій изь лучшихь породь горскихь и Савелова- вь Тамбовской Губерніи. Вb Симбирской Губерніи, богашой средствами для воннозаводства, замбчашельны шакже заводы: Ахмашова, Графа Сологуба, Самарина, Безстужева, Ивашева, Крошкаго, Наумова, Бабкина и нѣкоторые другіе.—Во всѣхь сихь заводахь преимущественно разводятся лошади по-

для нонснаго завода. Земли занимаешся 37,769 дес., для завода пашни особо 3000 дес., подb покосами 8000 д. и подb пасшбищами 6500 д.Лошадей на лице 2185, большею часшію породb Арабской и Англійсной.— Зап. для Охот. до лошад. 1824. N 23 и 24.

родь: Англійской, Арабской и другихь иностранныхь.

2) Рогатый ското. Вb Губерніяхb сbверныхb онb мелокb, изключая Губернію Архангельскую, гдb, особенно вb Холмогорскомb уbздb, разведенb крупный скошb Голланскій; вb средней Россіи крупнbе; лучшій—Орловской Губерніи вb Малоархангельскомb уbздb, разведенный Княземb Куракинымb, вb Украйнb, вb Губерніяхb южныхb, гдb онb свободно ходишb сшадами по обширнымb пажишямb, сшепямb и между кусшарниками, часшо безb всякаго присмошра, вb землb Донскихb Козаковb, вb Кавказскихb горахb, вb сшепяхb ошb Дона до Ембы и вb Сибири ошb Иршыша до Дауріи.

3) Осцы. Ихb извъсшны вb Россія шри породы: собственно Рускія мелкія, cb шерсшью грубою, употребляемою шолько на сукна простыя; лучшія изb нихb, бълыя, находяшся вb южныхb мъсшахb по львую сторону Камы и вb Казанскомb уъздъ. Овцы cb курдюками, разводимыя народами кочевыми болье вb Киргизской сшепи и овцы Черкескія, дающія шерсть густую и длинную. Посльднія разведены вb Крыму,

111

вb Губерніяхь: Таврической, Херсонской, Екатеринославской, Слободско-Украйнской, Курской, Воронежской, Тамбовской, Симбирской и вь другихь. Замъчено, что овцы сей породы, пасущіяся на мbсшахb возвышенныхь, имьють шерсть мягче и ровнье, нежели овцы, пасущіяся на мbстахb низменныхb. Ягнячьи мерлушки сего рода овець извъстны подь именемь Крымскихь. Вь Сибири вь нъкоторыхь только мъстахь разведены первой породы. Ho Rarb овцы терсть овець Рускихь негодишся для шонкихь издблій, то, чтобы уменьшить расходь на покупку иностранной, Правительство, сb давняго времени, шеперь же особенно, принимаешь двятельныя мвры, какь для улучшенія овець Русскихь, шакь и для разведенія породь иностранныхь; для сего вь разныя времена выписываемо было значишельное количество овець породы Гишпанской (*) и шеперь ихb развели не шолько вb Новороссійскомь краю и Губерніяхь южныхь, но

^(*) Вb послёднія 5 лётв пригнано тонкошерстныхь овець изь за границы 19,672, да изь Бессарабін 41,651, всего = 61,323 овцы. Ком. Газ. 1827. N. 94.

даже вb Могилевской, Лифляндской, Естляндской и С. Петербургской. Bb 1812 году овець Гишпанской породы счишалось уже до 150,000 (*), а вb 1813 году вb одной Пол**шавской Губерніи улучшенных** b было 766,034 и лучшихь иностранныхь до 80,000 (**). ВажнЪйшія по сей часши заведенія: Императорская овчарня вb Царскомь сель; овчарня Графа Нессельрода близь Одессы; Рязанской Губернік вb Сапожковскомь увздв Князя Ю. В. Долгорукова, вb коемb вb 1824 году было до 5000 овець (***); вь Крыму, вь 3 версmaxb omb Θеодосіи, Коммерціи Совѣтника Рувье и иностранца Миллера, имђешаго вр 1807 году мериносовb 4643 и улучшенныхb 14,592 (****); вb Пермской Губерніи вb Оханскомь увздь Г. Всеволожскаго; вь Тамбовской Губерніи, вb Борисоглѣбскомь уѣздѣ, Графа Кушелева, вb коемb находишся 1000 овець Гишпанской и Силезской породы; · Константиноградскаго убзда помъщика

8

^(*) Статис. Опис. Рос. Имп. Зябловскаго IV ч. с. 96. (**) Свв. поч. 1814. N. 9.

^(***) Jour. de S. Peter., 1827. N 17.

^(****) Зап. Донн. Импер. Воль. Эн. Общ. во 1807. стр. 56.

Бродскаго, у коего (1812) было до 4,500 овець Испанской породы; Воронежской Губерніи во Павловскомо убздь Княгини Горчаковой; вb Эстляндской Губерніи овчарные заводы Графа Ребиндера, на коихь вь 1814. счишалось 4000 мериносовь (*); у Сарашовскихb колонистовb у коихb вb 1814 году улучшенныхb былb 3257 и Гишпанской породы 416; и Барона Унгерно-Шпернберга (2000) вb Эст. Г. Вb этой же Губерніи находится много малыхь овчарныхь заводовь, сь коихь ежегодно сбирается, по крайней мъръ, бооо пудовь шерсти. Княгини Прозоровской Екатеринославской Губерніи вв Новомосковскомb и вb Павлоградскомb убздахb, вb коихь вь 1816 году находилось болье 22,000 барановь и овець Гишпанской породы (**); близь Одессы—Пиктета имвешаго вв 1816 до 10,000 (***) овець Гишпанской породы; вь Курской Губерніи при Глуховской (****) су-

^(*) Съв. Поч. 1814. N. 46.

^(**) Съв. Поч. 1816. N. 53.

^(***) Когда благополучно нынь царсшвующій Государь Императорь изволиль осмашривашь сшадо его, вь проъздь свой изь Одессы вь Крымь. — Съв. Поч. 1816. N. 56.

^(****) Съв. Поч. 1812. N. 35.

конной фабрикъ (вь 1812) 23,000 Силезской породы мериносовь; Графа Румянцова вы Гомельскомы помъсшьъ Могилевской Губерніи, вы коемы находишся до 6000 овецы лучшей Гишпанской породы (1818) и Смоленской

Губерніи Красинскаго убзда — Краевскаго.

Учреждение, во внутренности Имперіи шерстяныхь ярмановь, полезное имьло вліяніе на торгь шерстью, хотя цвнность оной и не досшигла еще вр Россіи своей точности. По образцамь терсти, посланной cb Гомельскаго завода вb Англію, давали шамь по 6 шилинговь и 3 пенса за фуншь, что выходить по разчету 225 рублей за пудь; вь Россіи же за первой сорть давали тогда не болће 140 рублей. Вb 1825 году цёны на шерсшь вb Москвь были слёдующія: пудь лучшей Россійской бьлой, называемой Донскою, omb 13¹ до 15 руб. золошомb; Воронежской, доброшою различной, omb 101 до 131 руб.; Испанской немышой, лучшей, по 58 до 60 руб. ассигнаціями; Испанской перегонной по 50 до 75; Испанской мышой по 60 до 100 руб., а самой шонкой по 150 до 180; Австрійской отв 80 до 250; Цигаю или Бессарабской отв Зо до 35 руб. ассиг. 8*

4). Средства для распространенія и улугшенія овцеводства.

Для распространенія сей вътви народной промышленности, Правительство, вв 1803, 1804 и 1805 годахь, опдавало вь южныхь Губерніяхь незаселенныя, способныя для скопюводства земли, во владъние всякому, ито только хотбль разводить овець Испанской или улучшенной породы. На всякую овцу давалось полдесяшины и земля обращалась вb собственность получившему, если онь, по истечении 10 льть, вь первыя за тьмь 5 льть продолжаль начатое овцеводство. На такомb основания роздано было, сколько мнв изввсшно, болве 35,000 десятинb. Теперь же, кромb особенныхb преимущесшвь, дарованныхь знающимь овцеводство иностранцамь (***), учреждаются четыре образцовые овчарные завода вb Губерніяхb Ocmb-зейскихb: два вb Лифляндской,

116

^(*) Ком. Газ. 1825. N. 86.

^(**) Jour: d. S. Peter. 1827. N. 4.

^(***) Уназь 1826 года Мая 16.

одинь вь Эстляндской и одинь вь Курляндской; каждый изь сихь заводовь будеть имъть оть 700 до 1000 овець и барановь лучшей породы; сверхь сего Шпеку, извъстному Саксонскому овцеводцу, отведено вь южной Россіи для устройства овчарнаго примърнаго завода 5,000 десят. удобной земли, сь условіемь, чтобы онь вь продолженіи 10 льть развель здъсь 5000 овець, устроиль заведеніе для мойки шерсти и продаваль бы барановь не дороже 100 руб. ассигнаціями (*)

5). Пригины, могущія замедлить успѣхи иностраннаго овцеводства въ Россіи:

a) Насшояшельная нужда вb дешевомb, просшомb сукнb для низшихb классовb народа. b) Выгодносшь вb мясb нашихb овецb ошечесшвенныхb предb иносшранными: чшо особенно важно, когда у насb не шолько народы кочевые, но и жишели южныхb Губерній пишаюшся по большой часши бараниною. c) Обширносшь нашихb пажишей и малонаселенносшь шbхb губерній, гдb онb находяшся, не допускающая имbшь за овца-

(*) Жур. Мануф. и Тор. 1826. N. 6. сшр. 146.

ми moro надзора, какого mpeбують овцы породь южныхь.

6). Другія породы скота разводимаго в

Pocciu.

Кромв сихв главныхв породь скота вв Россіи еще разводятся: козы боле вв южныхв Губерніяхв у Киргизовь и Калмыковь для сафьяна; свиньи — для мяса и щетины; буйволы — вв Екатеринославской, Таврической, Херсонской и Кавказской Губерніяхь для кожи, изв которой выдблываются хорошія подошвы; верблюды — вв теплыхь мвстахь: вв Крыму, у Киргизь-Кайсаковь, у Калмыковь, живущихь около Волги и Урала и за Байкаломь — для мяса и терсти (*), а болье для взды; ослы—домашній скоть вь Крыму, вь горахь Кавказскихь

^(*) Вь прошломь столёти учреждено было пробное заведеніе, во 100 верстахь оть Самары, вь Борской крёпости, для прижи верблюжей шерсти и взято было изь Яина, козачьяго города, нёсколько знающихь дёло сіе женщинь; но по разиымь причинамь заведеніе оставлено. Издёлія изь пряденой верблюжей шерсти чрезвычайно хороти, прядутся только онё изь шерсти слишкомь крутой и оставляются вь натуральномь своемь цвёть.

и по Оренбургской линіи; олени, у соверных кочевых в народовь : у Лопарей, Самобдовь, Юкагировь, Чукчей, Тунгусовь и Якушовь, замовняющь лошадей. По пользо сюда можно, нокошорымь образомь, ошнести и собакь, употребляемых Остяками, Тунгусами и Камчадалами для взды, а нокоторыми и вы пищу.

VI.

Звъриная ловля.

Вb Европейской Россіи она составляеть вшоросшепенную ошрасль народной промышленносши, вb Сибири главную, гдb и занимаюшся ею особенно вb стверо-восшочных b льсахь, по ръкамь Алдану, Олекмь, Удь, Виниму, Оби, Ирппышу, Енисею, Абавану, преимущественно около Туруханска, Обдорска и Березова, по Сибирскимь горамь, съвернымь шундрамь, и по съвернымь и восточнымb островамb. Bb Европейской Россіи выгоднымв, но и самымв самымb опаснымь, звроловствомь занимаются Apхангельскіе рыболовы и, еще боле, Мевенцы и жишели сћверной часпи Вяшской Губерніи. Ловяшь: соболей, песцовь, бобровь Камчашскихь, медетдей, волковь,

зайцовь и другихь пушистыхь звърей, Время лова отв Октября до Декабря, Главный торгь рухлядью Россія производить сь Турціею, Китаемь и остальною частію Европы. Лучтіе соболя отправляются, по большой части, во Турцію, а бобры вь Кантонь. Лисьи мѣха продаются преимущественно вb Россіи. Бѣлки отправляются вb Китай и Европу. Вb 1813 году отпущено было ихb изb одной только Кяхты 5,267,236, цёною на 847,588 руб. 71 коп. (*). Выгоды, получаемыя Россіею отв продажи мbховb, просширающся, по исчисленію Г. Германа, ежегодно слишкомь за 3,000,000 р. кромћ весьма значишельнаго расхода внутренняго (**). Изb морскихb звърей болье промышляющся: кищы и моржи вb восшочномь и съверномь Океанахь; шюлени вь Балтійскомь, Черномь и Каспійскомь моряхь, вь сверномь и восточномь Океанахь, и вь озеpaxb: Ладожскомb, Онежскомb, Ильменb и особенно Байкаль. Жирь ихь употребляется на освѣщеніе и на мыловаренных ваводахь,

Digitized by Google

^(*) Сибир. ВБеш. 1820. XI Ч. 153 сшр.

^(**) Mémoires de l'Académie Impériale des Sciences de S, Peter. T. V. 1825.

VП.

Птицвводство.

Bb общемь хозяйствь и оно занимаеть вначищельное мѣсто, особенно тамb, гдѣ произращаешся много хлбба. О выгодахь можно заключишь по слёдующему: вb 1817 году изв одного Петербурга вывезено было 2,047,300 писчихь перьевь (*). Изь домащнихь пшиць обыкновенно разводимыя: куры, гуси, ушки, индрини и голуби. Дичи много: болће шридцаши родовь ушокь и гусей, разные кулики, лебеди, драхвы, шешеревы, куропашки, рябчики и другіе, водяшся во всей средней Россіи. — Во многихо отдаленныхь губерніяхь, богашыхь дичью и домашними пппицами, вв началъ зимы ихв бьють и замороженныхь привозять вь Изb пшицb, доставляющихb Сполицы. пухь, гага замъчательнъйшая, водится на сћверномь Океанћ и на Бћломь морћ, особенно на Айновых островахь, вь дачахь Печенскихь Лопарей. Пухь собирается сь гнъздь и бываешь не чисшь: изь пуда нечищеннаго выходишь не болье 15 фунщ.

(*) Рус, Инв, 1818. N. 2.

чисшаго. Замъчашельно, что пухь, нащипанный изь гаги, вь наное бы время ни было, не имъеть нималъйший доброты, вь сравнении сь пухомь, получаемымь промышленниками сь гнъзда и особенно претьяго.

VIII.

Пчеловодство.

Имb болbе занимаюшся вb южныхb и среднихb мbсшахb Европейской Россіи, особенно по pbкамb Окb, Дону, вb Малой и Бbлой Россіи и вb Губерніяхb Польскихb. Bb Средней Россіи, кромb Россіянb, пчеловодсшвомb занимаюшся Ташары, Черемисы, Чуваши и преимущесшвенно Башкирцы, изb коихb многіе содержашb вb лbсахb дикихb цчелb. За разведеніе вb Сибири пчелb обязаны мы шрудамb Гг. Аршеневскаго и Вальгасова (*); шеперь cb успbхомb за-

^(*) Вь 1801 году Г. Вальгасовь привезь вь Томскь 6 ульевь пчель, и не смощря на неблагоприяшный шамошній нлимашь, умъль развесши, до 1815 года, 210 ульевь. Его примъру послъдовали другіе и вь шомь году, вь окресшносшяхь одного Томска счишалось уже болъе 800 ульевь. Вь 1818 было ихь уже 1686 (Съв. Поч. 1818. N. 3) и кресшьяне одного Бійскаго уъзда, вь шомь году, получили ошь про-

нимаются симb промысломb вb южныхb ybздахb Томской и Тобольской Губерніи, особенно отb Змbиногорскаго рудника до Ясашныхb крестьянb, живущихb по pbкb Бухтормb и отb Бухторминской крbпости на 200 слишкомb верстb кругомb. Тамb у лучшихb пчеловодцевb есть ио 500 и до 1000 ульевb; и даже бbдные имbютb небольщія пасеки.

IX.

Шелководство.

1). Состояние шелководства.

Положеніе и климашb южныхb нашихb Губерній до 53 и 54° — с. ш. представляютb общирные способы для шелководства: отb Кіева (*) и даже нbсколько cbвернbe, черная

дажи на Ирбишской ярманко и во разныхо мосшахо Сибири меда и восна болое 138,000 руб. (Сиб. Восш. 1820 года с. 304). Во 1826 году одино 9 Козачій полко Линейнаго Сибирскаго Войска, расположенный между форпостомо Верхоубунскимо и кропостями Ануйскою и Катунскою имоло у ике 2413 ульево. (Зем. Жур. N. XIX с. 26.) (*) Во Кіево и около шелковицо растеть тако много, что во Императорскихо садахо оно составляють не больтія рощи; во садахо и на дворахо у жителей есть много такихо, которыя во онружности имоють ото 1 до 14 фута. Во По-

и бълая шелковицы вездъ растуть свободно. По увърению иностранцевь Гг. Кастело и Дидло, производящихь значишельную обрабошку шелка вb Грузіи (*), Россія вb состояни снабдить телкомь всю Европу: не достаеть только содъйствія искусства, чтобы край южный сделать Гиланомо Россіи. Теперь шелководство производится вb Губерніяхь: Кавказской по Тереку, между Моздокомь и Кизляромь, по Кумь; вь Асшраханской около Астрахани; вb Херсонской вb Тираспольскомb уbздb; вb Крыму; вb земль Донскихь Козаковь на Дону; вь Украйнъ около Полтавы, Миргорода и Кіева и вb Грузіи. Особенно для разведенія шелковичныхь деревь способны Ханства: Нуху, Карабага и Ширвань. По свидътельству Кастело, теперь изв Нухи вывозится до

Digitized by Google

долъ, предмъстія Кіева, есть Императорская телковичная плантація, насажденная при Петрь I, имъющая 500 больтихь телковиць. S. P. Zeitung. 1827. N. 19.

^(*) Но предположению Касщело, шелка ежегодно будещь размашываемо до 30,000 пудовь. Пудь шелка получаещся изь 5 пудовь наконовь, пряденіе бываешь шолько 4 мьсяца вь годь, или, выключивь праздники, 88 рабочихь дней.

16,000 пудовь шелку; а Ширванское Ханство доставляеть еще боле (*). По сделаннымь опытамь тамошній шелкь, при хорошей обрабошкв, совершенно равняется Ипаліанскому; а Ширванской извѣстень уже вb Европейской шорговль подв именемь Шамаханскаго. Изв Нухи получаемь мы сверхb шого прекрасный органзинb. Изb разных ошчетовь о состоянии шелководства вb Россіи видно, что вb 1798, когда были сдѣланы первыя важныя распоряженія относительно шелководства, посль учрежденій о семь предметь ПЕТРА I, вь 690,600 существовавшимь уже шелковицамь посажено еще 112,730, вb слѣдующемь году 140,100 деревь и получено шелка 255 пуд. 251 фунш. Вb 1802 году вновь посаженныхb шелковиць счипалось уже до 1,000,000 и получено шелка 364 пуда. Вb 1805 вb 9 Губ. было боле 3,000,000, а вы 1810 боле 6 мил. деревb: Bb 1814 году вb полуденной Россіи подь шелковичными деревьями было 14,1321, а подь заведеніями, для обработыванія шелка, 22,042 десятины и на оныхв какв

(*) Ком. Газ. 1827. NN. 51 и 52.

старыхb, такb и вновь разсаженныхb деревb 6,116,985. Вb 1813 году вb городахb одной Кавказской Губерніи выдьлано телку сырцу 234 пуда и 38 фунтовb и хлопчатаго 61 пудb и 1 фунтb. Вb 1814 году сырцу 253 пуда и 33½ фунта, хлопчатаго 70 пудb и 7½ фунтовb. Bb 1825 году вb Астрахани считалось 543 телковичныхb сада, вb коихb было 77,693 дерева и 88,409 неразсаженныхb по мbстамb сbянцовb. — Bb Кизлярь вb томb же году считалось шелковичныхb деревb до 1,226,255 и телка вырабатывалось до 161 пуда, который продавался отb 400 до 600 р. ассиг. (*).

2). Пригины препятствующія успѣхамЪ шелководства:

а) Дороговизна рабочих в людей, которые лютом занимаются большою частію другими промыслами. b) Избыток в других в упражненій и с) принадлежность садов Татарамь, кои, по образу жизни, не могуть хорощо заниматься симь промысломь.

(*) Kom. Fas. N. 46. 1826.

X.

Рывная ловля.

1). Гдѣ производится.

Для Государсшва, вb которомb народонаселеніе столь быстро возрастаетb и гдb, вb продолжительные посты, народb питается большею частію рыбою, — рыбная ловля должна составлять важный предметb народнаго хозяйства. По множеству прилежащихb кb Россіи морей, находящихся больтихb озерb и протекающихb по оной pbкb, она вb Россіи чрезвычайно можетb быть прибыльна; даже и теперь, когда рыбная ловля одного только Каспійскаго моря производится надлежащимb образомb (*), она

(*) Ловля производишся на просшрансшвъ почши 2000 версть оть Гурьева до Кизляра. Ловять только вь Кулшунахь или водныхь займищахь и удачнье, вь находящихся недалеко оть устьевь пресныхь ръкь. Ловь начинается сь половины или конца Марта и продолжается до половины Мая, ногда рыба оть береговь уходить вь море. Осенній ловь начинается вь половинъ Сентября, а иногда и прежде, и продолжается до конца Октября; зимній, какь скоро станеть твердый ледь, продолжается во всю зиму. Весною ловятся бълуги и севрюги, а осенью и зимою одиъ бълуги.

приносить чрезвычайныя выгоды. По мьстамь, гдъ она производится, ее можно раздблишь на морскую, озерную и рвчную. Морская производишся вb Ледовишомb и особенно вь заливъ его Бъломь моръ, но по малонаселенности прибрежных мъсть здъсь она далеко еще отв своего совершенства. Ловятся разныхь родовь киты между Колою и Шпицбергеномb и даже вb заливb Колы, морская бълуга, акула, преска, камбала, навага, скать и особенно сельди. Вь восточномь Океань, кромь упомянушыхь родовь рыбы, ловяшся: касашка, морской налимь, вахна, ромжа; вb Каспійскомb, которое по изобилію можеть почесться первымь, ловишся наиболье, marb называемый, красный родь рыбы: осетры, стерляди, бълуга, севрюга, бълая рыбица, семга, лосось, сазань, марка или мыронb и другія. Вb Черномb и Азовскомь моряхь, гдь кромь многихь другихь родовь рыбы, ловяшся: осетры и стерляди, a около береговь Тавріи, вь большомь количествь, макарели или скумбы, коею производишся большой moprb вb Констаншинополь и во вст стверныя мтста Романіи и Анашолія. Вb Балтійскомb морb: осепры,

отерляди, лососи, сиги, хоріусы, рогатка, вь великомь количествь салакушка и маленькая, во одномо только семо моръ водящаяся, рыбка килька, попадающаяся наиболье около Ревеля и Балшійскаго порша. Изь озерь важныя для рыбной ловли: Ладожское, Ильмень, озера Барабинскія богашвйшія и Байкаль; вы посльднемь ловяшся: замьчашельная рыба голомянка, водящаяся, какb кажешся, во одномо шолько семо озерь, и омули, заходящіе осенью во великомо множесшев вы Селенгу и Баргузины. Ошносищельно рѢкb замътимь, ошь сћверныя гораздо бъднъе рыбою южныхь и вь нихь нътр многихр родовр рыбр, которыми изобилують послёднія, хотя и есть такія, какихb нbmb на югb. Изb южныхb богашbйшія рыбными ловлями: Волга, Ураль и Днъпрь, хошя рыба послъдней ръки и уступаеть во вкусь рыбамь рыкь стверныхь. Сибирскія рѣки, шекущія вь Ледовишое море, вообще весьма скудны ръчною рыбою и не имъюшь многихь родовь оной, какіе находятся вb Европейской Россіи; но вb замbнb, здрсь находишся неизчислимое количество,

189

шакb называемой, ходовой рыбы, заходящей часто, весьма далеко, изb морей вb рbки. Рbки восточной Сибири, быстро протекая по каменистыхb и гористыхb мbстамb, не могутb питать такого множества рыбы,

по каменистымо и гористымо мостамо, не могуть пишать такого множества рыбы, сколько должно бы ожидашь, судя по пространству теченія uxb. — Замъчательно, что рыба водящаяся вр Енисер (*) превосходишь внусомь встхь другихь шого же рода, вb иныхb мbстахb Имперіи находящихся. Вb ръвахь, за Яблоновымь хребшомь, мы находимь рыбь свойственныхь Европейской Россія, коихь вь другихь мъсшахь Сибири не находишся, како на пр. сазано, голецо, сомв (особаго рода), полюшка и раки.-Роды рыбь, водащихся вь пресныхь водахь Россіи и коихь не бываеть вь морь: сомь, налимь, угорь; --- водящіяся изключишельно шолько вb pbкахb, впадающихb вb Балшійское море: — щука, судакb, окунь, ершь, лещь, линь, карась, миногь, вьюнь, пискарь и мн. др.

^(*) Близь усшья его и Лены водишся множесшво сельдей, кошорых совстви нтшь вы Оби и вы других ртнахы Сибирснихы.

Капиталь, употребляежый на рыбную ловлю.

Ни капишаль, ни выгоды волучаемыя omb рыбной ловли шочно неизврошны. Издержки на рыбную ловлю вb 27 Губерніяхb, вb которыхь рыбная ловля составляеть постоянный промысль, по собраннымь мною свъденіямь, простираются до 2,168,201 руб., а прибыль до 4,228,560 рублей. По изчислению Германа издержки на рыбную ловлю вь Каопійскомь и Азовскомь пюлько моряхь проспирающся до 704,220 рублей, а прибыля, за издержками, получаещся до 605,250 рублей; вb Балшійскомb же морћ издержки до 248,837 рублей, а прибыль до 147,877 рублей. По поназанію Палласа, ловая одного Каспійскаго моря ежегодно приносила 1,868,480 и даже до 2,000,000 руб. Вb 1815 рыбною ловлею на Каспійскомь морь занималось 6688 человъвь и поймано 893,392 севрюги, 9,199 бълугь, 400,525 сазановь и судановь; жиры получено 26,342 пуда (*), пюленей убищо 57,537; вь 1824 занималось симь промысломь 5,362 человъка, а вb 1825 — 6,721 (**). Нъкоторые

9*

^(*) Съвер. Почша 1816. N. 23.

^(**) Ком. Газ. 1826. N. 46.

прибыль отв рыбной Стапистики всю ловли оцвняютв вв 15,000,000 рублей (*).

Примъг. Ловля устриць могла бы быть шакже весьма выгодна: вb 1810 году, изb Θеодосіи вывезено вb Москву, Кіевь, Вильну, Житомирь и Гродно 168,000 устриць, которыя на мъстъ платились по 23 руб. за тысячу; ловь быль столь изобилень, что одна лодка вb день могла ихb поймашь omb 5 до 8 m. (**). Вb 1816 году НЪжинской купецb Аснашевь ошкрыль даже ловлю жемчужную близь Нижне-Камчашска (***). Нѣкошорыя малыя рвчки вв Финляндіи, по свидвшельспву Спонгольмской Академіи, имѣюшь жемчугь. Паллась нашель жемчужныя раковины С. Пешербургской Губ. вb рѣчкѣ Емлѣ, при Зайцовь и около Симбирска, во ръкь Бирючћ (****).

3) Снасти рыболовныя.

Bb Балшійскомb морь упошребляемыя : обши, невода, перемешы, остроги, мережи,

- (**) Съвер. Почта 1811. N. 11.
- (***) Съвер. Почта 1816. N. 103. /
- (****) Пуш. Палласа К. 1. стр. 7 и 140.

^(*) Начер. Стат. Рос. Государства Г. Арсеньева Ч. Ш. стр. 124.

вятери, заколы, верши, уды и другія. Вb Бbломb: невода, курмы, бредники, поплавки, cbmки, верши, уды и остроги. Вb Каспійскомb и pbкаxb онаго: невода, cbmu, cmaвные оханы, ярыги, богры и волокуши. Вb Азовскомb, Днbпрb и Донb: косяки, разныя cbши и волоки. Вb Черномb: невода, берды, волокуши и разнаго рода саки. Эши же снасти, cb нbкошорыми измbненіями, упошребляются и вb pbкаxb.

XI.

Ископавмые. 1) Камни.

а) Глицинные: Изумрудъ (Smaragdus nobilis) находишся во Одоно – Шелонъ на Оксолъ. Бериллъ (S. striatus), (аквамаринь)—во Верхотурскомо Уралъ, во Востромо камнъ на Вагранъ, во Алтайскихо горахо, на Аргунъ, Ингодъ, Витимъ и на юго-западномо берегу Байкала.

b) Кремнисшые: Хризолито — вb песк на Енисећ близь Енисейска, на Газимурћ, и на Ононћ. Вениса или гранато (granatus vulgaris)—вb Финляндій вb большомb количечесшвћ близь Киделя, вb Сћверныхb горахb, при Бћломb морћ, вb Уральскихb горахb: обыкновенная близь Горношишскаго села, а зеленая сь лучистымь камнемь на горь Кумбћ вb Верхошурскомb Уралћ и вb гранишь Тигерецкихь быковь. Топазы — вь Окв близь Мурома, во Уральскихо горахо близь Мурзинской слободы, близь Красноярска, на Газимурћ и на Ононћ. Турмалино - вb Тигерециихь бълкахь. Кеарцб-вь гоpaxb сверныхb: асантюриносой — вb Ураль близь Екашеринбурга, на Иршышь, Томь, вb Алпайскихb горахb; розовой — вb Тигерециихь бълкахь; синій — близь Байкала на рвкв Слюденкв, желтоватой близь Байнала на ръкъ Селенгъ. Кремено — на Клязмb, Москвb pbкb, Лопасшb, Днbпpb, вb известновой горћ близь Ржева - Володимірова, на Мсть, вь временныхь горахь близь Изюма, блязь Козмодеміанска, во поляхо между Вильною и Гродно, при Кременцъ, вb Красноярскихь горахь на Енисев, при Байкаль и во многихь другихь мьстахь. - Халцедонв и виды его сердоликв и агатв близь Кособродской деревни на Чусовой, на Пышмв, вв Верхотурскомв, Башкирскомв и Екатеринбургскомь Уралахь, на Тому близь Ямышевской крбпости, вb Колыванскихb

134

сорахо, на Аргуно, Селенго, Вишимо и Олекию. Опало-близь Дербенша, на Ононо, во Тарейноро во Дауріи. Яшма-близь Выборга, на Мсшо, Валдайко, близь Царицына, на Куро, во Урало, особению Губерлинскомо, на Иршышо, Коргоно, во Алшайскихо горахо, на Тому, Чарымо, во Красноврскихо горахо на Енисео, Аргуно, на Чукошскомо мысу и во другихо мосшахо. Лазирико на кулшуко, при берегахо Байкала. Полееой шпато — во соверныхо горахо, при берегахо Болаго моря, близь Азова, Елисавешаграда, на Волго близь Симбирска, во Урало, во Воскресенскомо руднико Колыванскихо горо, при берегахо Байкала и на Вишимо.

с) Глинисшые: Фарфоровая глина — вb Глуховскомb уbздb при селb Полошкахb, слоями вb 2 фуша и болbе шолщиною, на Пышмb, близь Буссіанской слободы вb Уральскихb горахb, на озерb Иргачb между Екашеринбургомb и Челябою, на Енисеb ниже Красноярска при деревнb Шиферкb. Сукновальная елина — вb Лихвинскомb, Богородскомb и Еbлевскомb уbздахb, близь Екашеринославля, Царицына и вb другихb мbсшахb. Слюда—на Соловецкомb осшровb, на Сумb, впадающей вb Бbлое море, вb селb Керецкомb Кольскаго уbзда, близь Баку, разныхb цвbтовb вb горахb Уральскихb, вb Слюдяной горb, на колтукb Байкала, близь Ойконовой деревни на Енисеb, на Витимb, Олекмb, Селенгb, близь Нерчинскаго Кутомарскаго завода, вb Ильдеканской горb; серебристал около Сердоболя и вb Хозильзи вb Грузіи. Базальтb-при истокb Верҳней Ангары и озера Баунтовскаго. Кеффкелитb — вb Крыму между Бахчисараемb и Севастополемb.

d) Тальковые: Нефритъ — за Сердоболемb, вb Уральскихb горахb близь Пышминскаго завода и вb Колыванскихb горахb. Змъевикъ (serpentinus) по Нѣменю и вb разныхb мѣсшахb Урала. Кировикъ — вb Березовекихb рудникахb, на Укшусѣ и вb Змѣиногорскомb рудникѣ. Отливающій шпатъ (spathum corruscans) — близь Оренбурга. Азбестъ — при Бѣломb морѣ вb слободѣ Умбѣ, вb шраппѣ близь Пешрозаводска, на берегу Выга, на Сурѣ близь Арзамаса, вb Уральскихb горахь: на Пышмѣ, Кушвѣ, близь Сысершскаго завода и вь другихѣ мѣошахb, вь мраморахь близь Вильмансшрада, вb Рускяль и вb Ieoney вb Финляндіи. *Тремолить* обыкновенный — близь рьки Теплой вb Ураль, при берегахь Байкала, и *азбестовой* — вb Каданскомь рудникь вb Дауріи. *Кіанить* — при Екашеринбургь.

е) Извесшковые: Мблд — вb берегахb Луги, на Клязмћ, Донцћ, Соснћ, Медвђдицћ, вb Пензенской Губернія, вb Кіевb, близь Глухова, Полшавы, Кременца, на Горынь, на Дону, Илавлъ и вр Камчашкъ. Известковый камень — вb берегахь Финскаго залива, вь Дудеровскихь горахь, вь берегахь съверныхb pbrb, близь Воксы, вb берегахb Двины и Оболя, при Виндавь, вb окрестностяхь Гродно, около ръкв Новгородской Губерніи, вь берегахь ръки Костромы, на Клязмъ, Опъ, Екатеринославской Губерніи вb Бахмутскомь увздь, близь Балаклавы при Черномь морћ, близь Саратова, на Сурћ близь Пензы, не далеко ошь Арзамаса, ошь Арска, вездь почши вb Ураль, вb Красноярскихь горахь на Енисев, близь Семипалашинской крвпосши, на Чарымь, вь Алшаь, вь Тигерецкихь бълкахь, близь Ямышевской крепости и вообще близь Байкала. Мраморъ- вb съверныхь горахь, вь Дауріи по ръкъ Ильдекану

и Нерчь, но вь большемь количествь вь горахь Уральскихь по ръкамь Пышир и Исеть; вь посльднихь счишается 17 мраморных в каменоломней около Екашеринбурга. (*) Алебастръ — близь Лубень, Воронежа, вь Верхошурскомь Ураль, на Томь и во многихь другихь мbcmaxh. Рухляко или жереель — вb Дудеровскихь горахь, вb беperaxb Оки, Исшы (Тульск. Губ.), Каменки (Екаш. Губ.), Азовскаго моря, близь Таганрога, Ениколя, Керчи, Балаклавы, Пензы, на Вяшкв, близь Соликамска, на Томв и Чарымв. Аррагонить — вв Даурін. Шпатистый плавикъ (Fluor spathosus) вb Кольскомb уbздb, на Иршышb, вb Красноярснихь горахь, на Енисев, на Томв близь Ямышевской крбпости, на Селенгъ близь Кяхшы, на Мав, вь горь при исшовь рьки Газимура. Гипсъ — близь Ревеля, Риги, на Двинћ, по Клязмћ, вр Бахмушском уђздђ Енашеринославской Губерніи, близь Богдо вь Астраханской Губернія, Симбирска,

^(*) Вb Московской Губерніи, вb 12 верстахb отb Серпухова, вb селъ Семеновскомb, украшена церковь и домb колоннами изb мрамора, находимаго при ръкъ недалеко отb сего села.

Пензы, на Сурь, Окь, близь деревни Рабошниной (Нижегор. Губер.), на ръкь Томь, близь Козмодемьянска, близь Кособродской деревни на Чусовой, на Сылвь, близь Ямышевской кръпосши, на Иршышь близь Жельзинской кръпосши, при Колыванскомь озерь.

f) Баришовые: Витеритб—вb Змбевскомb
и Газимурскомb рудникахb. Баритб — вb
Дауріи на рбкб Зереншуб. Тажельгй шпатб
— вb Верхошурскомb Уралб, вb Змбевскомb
и Салаирскомb рудникахb.

2) Coлu.

а) Углекислыя: Сода — вb сшепяхb Губерніи Таврической, близь Инкермана, вb Алшайскихb горахb, на Алеb, Иршышb, Селенгb и Ононb.

b) Селишряновислыя: Селитра — селишряная земля: при ръкъ Хоролъ во овресшносшяхь Кременчуга, Бългорода, Корочи, Новаго Оскола, Воронежа, въ Днъпровскомь уъздъ, близь Өеодосіи, Перекопа, Сарашова, Тамбова, Суджи, въ Усманскомь уъздъ, на ръкъ Кашунъ, Енисеъ, Абакану и Аргунъ.

с) Соляновислыя : Нашатырь — на ръвъ Хашангъ, вь прещинахь дымящейся шиферной горы. Каменная и поваренная соль (См. ниже Сол. Пр.).

d) Сррнокислыя: Глауберинb — вв озерахь Барабинской сшепи, близь Иршыша, на Енисећ и вb Дауріи. Горькая соль тамb же. Квасцы добываются вв Кавказскихв ropaxb, вb мbсmaxb Приволжскихь, вь Украйнь; мьста богатыя квасцовою землею находяшся на ръкъ Мокшъ, близь Тамбова, Липецка, Лихвина, по Исепи, Енисею, Томђ, Шилкв и Аргунв.—Вв Грузіи, близь селенья Заглика, вb 10 верстахь оть горы Дашкесанской, цълая обширная гора состоить изь лучшаго квасцоваго камня, дающаго изв 10 пудь руды 4 фун. квасцовь. Рабошою шамь занимающся 50 кресшьянских семейсшвь, работають только осенью и зимою; одинь рабошникь сь лошадью, вь полдня, досшавляеть вь заводь до 1500 пудовь руды. Квасцовый заводь находишся на ошкупу за 7500 руб. серебромв (*). Купоросъ жельзный близь Петрозаводска, вb Марціальныхв водахb; купоросная земля-вb берегахb Hepexшы, Грязнухи (Тамб. Губ.) близь Воронежа,

(*) Горн. Журн. 1825 года К. Ш. стр. 10, 11 и 12.

Стараго Крыма, «Георгіевска, Саратова, Царицына, на Сурб близь Пензы, на Чусовой, Аргунћ, Витимћ и Шилкћ. Мбдный вb рудникахв на Турћ, вв Колывани и вв другихв мђстахв.

3. Горюгія тъла.

Съра. Самородная при Терекскихв теплицахb, при Каспійскомb морb, близь Ширвана, Тетюшь (вb Кав. Губ.), вb Симбирской Губерніи близь Сърнаго городка и на Самарской Лукћ, вр Березовских рудникахь, вь Ураль, вь Николаевскомь рудникв, вв Алпав и вв Ильдиканской горв вв Дауріи. Сърный колчедань охрусталованный: вb Дудеровскихь горахь, на Москвъ ръвъ, во большемо количесшвъ во слояхо глины на Унжћ близь Макарьева, вb Новгородской Губерніи близь Боровичей по рѣкѣ Полисть, вь Олонецкой Губерніи вь рудникахь Александровскомь и Бълозерскомь, на Нерехть, на Окь близь Мурома, Томбова, Елатьмы, Пуппивля, во Челбучинскомо рудникъ (вь Сибири) и вь Шилкинскомь на рвкв Шилкв вв Дауріи. Горное масло ---(нефпь) вь ключахь Тамана, при Каспійскомь морь, близь Баку, на полуостровь Аб-

шеронв, ниже Симбирска, близь Косшичей и Печерска, но болће вр Грузія вр провинціи Кубанской (1,000 пудb) и Бакинской. Вb послѣдней, вокругь морскаго залива, оно находится во чрезвычайномо количество. Нефпь здрсь добывается черная и брлая: для черной устроень 101 колодець, а для бълой 15; получается черной до 241,920 пудовь, а бълой до 800. Изь сего количества бѣлая почши вся ошправляется вb Астрахань, а черной 214,920 пудовь ошпускаешся • вb Персію, ценою на 53,730 рублей серебромb (*). Вb Сибири находишся по Иршышу, Енисею, Шилкв и Аргунв, вышекаешь изв трещинь известновыхь ropb. Горная смола - близь Ениколя, на Кубань, на Терекь, вb Кавказской Губернія, на ръкъ Кургонь, вы Алшаћ, на Ангарћ, на Кудћ близь Ирнушска, при Баргузинъ на Шилкъ, во Камчашиъ на рвкв Вольшой, при Горьких в ключахв. Каменный цеоль-на Новой Земль, близь Старой Русы, во окресшностяхо Козельска и Перемышая, при рвкв Бвлой (Екаш. Губ.), по Донцу, Лугань, вb Новомосковскомь увздь,

(*) Гор. Жур. 1825 года К. Ш. стр. 9

на Вяшяв, близь Тифлиса, близь Абаканска, при Бакланихв на Нижней Тунгускв, при Изикв на Абаканв, на Кондомв близь Кузнецка, на Томв, Ангарв, Шилкв, вв Якушскв, на Аргунв, на Гусиномв озерв вв Дауріи, и на Обведовкв вв Камчашкв. Янтарьпопадается близь Мезени, вв глинистомв шиферв при Каменскомв заводв (Екатеринбург. увзд.), между Обью и Енисеемв, при устьв Енисея, на Хатангв и вв Пенженскомв заливв. Графитв (карандать)вв окрестностяхв Сердоболя, близь Нейшлота вв горв, на берегу Шилки. Торфв вв разныхв Губерніяхв по низменностямв.

XII.

Рудокопство.

Разработна рудниновь производилась и вь древнія времена вь Россія, но важною сдълалась шолько сь половины 18 стольтія. Производится вь горахь Олонецкихь, но болье вь Уральскихь, Алтайскихь и Нерчинскихь. Заводы принадлежать или казнь или частнымь людять.

1) Казенные.

a) Bb Уральскихь горахь: золошопромывальные Екашеринбургскіе, находящіеся вь

Пермской Губерніи на склонъ восшочной спороны Уральскихь горь, между вершинами рѣкь Пышмы и Исепи, по обѣимь сторонамь ръкв Пышмы и Березовки. Заводы: Березовскій, Пышминскій, Ушкусскій, Елисаветскій и Нижнеисетскій. Золота добыто на нихb вb 1824 году 54 пуда 16 фун. 331 золошника (*). Самородное золошо находищся болће вр Березовских рудниках вв Сысушскомь заводь, на Вагрань, по львую сторону Чусовой, между ръчками Грязнушкой и Кунгурной, вb 10 верстахb отb деревни Кургановой. Положение рудника пологое и болошистое. Поверхность состоить изь глинистыхb слоевb, а заключающая рудныя жилы - изb бѣложелшовашаго мягкаго мергеля.

Но особенное теперь обращають вниманіе на золотоносные пески, лежащіе большею своею частію вь Пермской Губерніи. Вь 1774 году, Ильмань первый занялся промываніемь песковь сихь, но при богатствь другихь рудниковь, они были тогда оставлены. Вь 1814 году Г. Шленевь вновь приступиль вь разработыванію песковь. Они прости-

(*) Kom. Tas. 1826. N. 21.

рающся различными полосами на восточной сторонь, начинаясь cb cbвера отb источниковь ръки Салды и Туры, вь округъ заводовь Гороблагодашскихь, оканчивающся на югъ у источниковь ръкь Бълой и Міаса. вь округь Злопоусповскомь, занимая 36,000 квад. верств вь окружности. Соображая направление песковь сь образованиемь Урала, можно положишь, чшо они преимущественно растилающся в восшоку (*), сверу и югу, а кb западу простираются только нѣкоторыми своими отраслями. Главнвйшіе прииски золошыхь песковь, изь числа нынь разрабошываемыхb, находяшся по ръкамю Пышмћ, Шурану, Нейвћ, Мелковкћ и по многимь другимь ръчкамь и ручьямь; цълыя деревни и самый Екатеринбургь лежать на сихь пескахь и содълывають подземное сопровище сіе недоступнымь. Большая часпь оныхв простираются по самой почти поверхности, прикрытые слегка землею или торфомь; нъкоторые только заключаются вь глубинахь ошь эдо З саженей; лежашь

10

^(*) Оширываются признаки золота и вb Тобольской Губер. вb Курганскомb увздв.

горизонпально пласшами опв 1 до 2 или 3 футовь полщиною, на сухой земль и на днь ръкь и первые всегда занимающь лога и долины между горами. Иногда два или три таковых пласта, одинь на другомь лежащіе, или переложенные глиною и пескомь. составляють рудникь; а иногда 7, 8 и 10 иластовь составляють толщу вр 10 или 12 футовь. Содержание слоевь бываеть различно: вр нриорыхр-мешаллр едва примъщень, но вь большей часши, во 100 пудахь песку, содержишся ошь 1 до 2 золошниковь, а вь другихь бываешь 5,6,7,10 и даже до 15 золошниковь золоша. Самородки попада- 🧹 ются почти во встхо принскахо; во иныхо чрезвычайно большія, рёднія: во богатомо Царево-Александровскомb найдено вb непродолжишельномь времени, посль ошкрышія, носколько самородоко, изо коихо замочательны: вb 8 фунтовь и 7 золотниковь, вь 7 фунтовь 39 золотниковь, вь 4 фунта 39 золошниковь, шри самородки по 3 фунша сь золошниками, и-ррдная-7 фуншовая на 11 аршина отв поверхности; а Апръля (1826) на назенныхь Златоусповскихь заводахь найдены еще большіе: 1ª вb 16 фунповb 61

волошникь, 2° вь 9 фунщовь 76 золошниковь, Зри вр 7 фуншовь 12 золошниковь, двъ по 5 фуншовь сь золошниками и двь самородки по 4 фунша св золошниками, а вв Мав шамв же найдено вновь еще 25 кусковь, въсомь два пуда 26 фуншовь 73 волошника, изв коихв особенно примъчашельны два куска 143 13 фун. во золот., а 2ª 13 ф. 6 зол., прочіе же куски вb 7, 5, 4, и ошb 3 до 2 фуншовb. Bb прошломь же году вь Міаскомь рудникь найдень кусокь самороднаго золоша въсомь вь 24 фун. 69 вол. (*). Золото изв рудь извлекается толченіемь вь толчеяхь, движимыхь водяными машинами, а изь песковь волучается просто промывною, посредствомь рѣшешчатыхь станковь, которые по сторонамь имѣють по 4 чугунныхь рьнеша, устроенных одно ниже другаго, жаждое св меньшими скважинами; подь коими положены наклонно версшаки и сверхь того у послёдняго сь низу важгершь. Казенная разработка находится во окруraxb заводовb Екатеринбургскихb, Гороблагодатскихь и Златоустовскихь. Екатерин-

(*) Ком. Газ. 1826. N. 52.

i0[#]

теперь 73, изb коихb обработывается только 6, прочіе же, 7 по малому количеству металла, а 60 за неимъніемь достаточнаго количества работниковь, остаются безь разработки. Разработываемые : а) Березовскіе, лежащіе вb 11 верств отb Березовскаго завода. b) Укшускіе вb 41 версшахь кb юго-востоку отв Екатеринбурга, на левой сторонћ Исепи. с) Борисовскіе в 21 верстахь отв Березовскаго завода. d) Пышминскій вв 5 верстахь в стверо-востоку оть Березовскаго завода. е) Преображенскіе по правую спорону Пышмы, вb 4¹/₇ верспахь кb cbверозападу отв Березовскаго завода. Пески здъшніе хошя и не весьма богашы содержаніемь (во 100 пуд. 1 з. 27 д.), но по близости ив заводамь золошо обходишся дешевле : 3 р. 53 коп. золошникь. Работають на нихь ежедневно при добывании песковь 875, а при промывании оныхв 1359, всего 2234 человъка. Плата возчикамь, по разстоянію, отв 15 до 75 копћекв со 100 пудовв. Вв округв заводовь Гороблагодашскихь главныхь приисковь 12; и есшьли они уступають другимь вь богашсшвь золошомь, що превосходяшь

۱

богашствомь плашины. Плашинный рудникь, открытый вь половинь Марта 1825 года, вь бо верстахь вь стверу оть Кушвинскаго вавода, вb 12 верстахь оть ръки Исы, по опышамь, оказываешся чрезвычаино богашымb: около 10 зол. во 100 пудахb. Вb послъдсшвіи здъсь еще ошкрышы золошо-платинные пески вb девяти мbcmaxb; Егоро-Канкринскій прииско богатьйшій: изв него уже добышо, вb корошкое время, 4 пуда 28 фун. 15 зол. платины (*). Изв приисковь Златоустовскаго округа обработываются теперь: Каскиновской, Петропавловской, Владимірской и Царево-Александровской. Вb послѣднемь, вь 1825 году, добыто платины 1 пудb 26 фун. 62 зол. Поденная плаша: мальчики и девочки получають omb 20 до 30, а взрослые до 50 коп. (за самородки положена особая плаша по 50 коп. за каждый золошникь свыше 2), на нѣкошорыхь же, за кубическую сажень песку, выставленную и привезеную рабошникомь — чшо онь можешь сдълать вb три дни-платится omb 4 до 6 рублей, смотря по твердости грунта. Про-

(*) **Ком.** Газ. 1826. N. 77.

иывальщики получають Зо коп., нарядчикь 35, Шпейгерь 40, кузнець 30, человъкь сь лошадью 80 коп. Дбломь симь занимаются до 14,000 человѣкь, вь шомь числь казенныхь 4,380. Каждый рабочій можешь добышь вы годь omb 32 до 44 золошниковь. Добываніе золоша изв песка и легче и обходишся несравненно дешевле прошивь получаемаго: рудь: есшьли вь 100 пудахь руды. изb будеть 3²⁰ золотника металла, а вы пескахb 351 доль, то золотникb изb руды обходишся до 9, а золошникь изв песку до 4 рублей. Сверхв шого промысломв симв могушь заниматься женщины и даже дъти и при добываніи не пребуется почти дровь - выгода шакже важная. До 1817 года 30лота здъсь добывалось не болье 18 пудовь, теперь же св площади, которая не составляеть и 100й части всего пространства (*), добышо: в Екатеринбургокихь: вв 1818 году 6 пуд. 1 фун. 50 золот.; вb 1819 — 4 пуд. 33 фун. 39 зол.; вb 1820-7 пуд. 31 ф. 51 зол.;

Agitized by Google

^(*) Полагая среднее содержание всбхв нынв промываемыхв песковв вв 1¹ золошника, все просшрансщво должно заключашь до 9,000,000 пудовв.

• вb 1821 — 9 пуд. 25 фун. 55 зол.; вb 1822 — 25 пуд. 2 фун. 17 зол.; вb 1823—31 пуд. 2 фун. 87 зол.; вb 1824 — Зо пуд. 9 фун. 44 золот.; 1825—30 пуд. 5 фун. 48 золот., всего вb 8 лотв 144 пуда 32 фун. 7 золот.; на Златоустовскихд: вb 1822-21 фун. 37 зол.; вb 1823 -4пуд.20 фун. 89 зол.; вb 1824 - 15 пуд. 9 фун. 20 зол.; вb 1825 — 29 пуд. 35 фуп. 2 зол., да вb 61 самородкъ, найденныхь вb разныя времена, 5 пуд. 16 фун. 27 зол., всего 55 пуд. 23 фун. 2 зол. Вв Гороблаеодатскихв: ⁾ вb 1824 — 2 пуд., 2 фун.6 зол., и вb 1825 — 25 пуд. 74 зол. Всего же на всрхр сихр казенныхb заводахb добышо вb 1825 — 65 пуд. 29 фун. 62 зол. (*), а вр 1826 году, вр первой половинь 37 пуд. 14 фун. 36 зол. (**), чемь плашины 2 пуд. 4 фун. 41 зол. и при во впорой 32 пуд. 27 фун. 91¹/₂ зол. и 28 фун. 12 зол. плашины (***), всего 70 пуд. 2 фун. 313 зол. По примърнымь цвнамь всь заводскія произведенія можно оцфнишь вb 50 милліоновь. Людей же занимающихся горнымь промысломь считается 154,000 человъкь.

^(*) **Ком.** Газ. 1826. N. 26.

^(**) Ком. Газ. 1826. N. 74.

^(***) Ком. Газ. 1827. N. 41.

b) Вb горахb Алшайскихb: Колыванскіе или Колывано - Воскресенскіе, сереброплавильные: Барнаульскій, Павловскій, Локшевскій, Змбевскій, вb рудникб коего попадаешся и самородное золошо, и Гавриловскій, досшавляющіе ежегодно до 1,000 пудовb серебра.

с) Вb горахb Нерчинскихb: Сереброплавильные: Нерчинскій, Дучарскій, Кушомарскій, Екашерининскій, Газимуровскій, Шилкинскій и Александровскій, кои ежегодно досшавляюшb болbе 200 пудовb серебра и до 38,000 пудовb свинца. Сверхb сихb, казнb принадлежашb еще 6 мbдиплавильныхb заводовb вb Уральскомb хребmb и 1 вb Алшайскомb, на коихb выплавляешся вb годb до 52,000 пудовb мbди (*). На 19 казенныхb чугуноплавильныхb и желbзодbлашельныхb заводахb выплавляешся вb годb чугуна болbе 1,300,000 пудовb, изb коего,

^(*) Изb положенія для Пермскихь горныхь заводовь, Высочайше ушвержденнаго 1827 года Апръля 12, видно, чшо пудь мъди вь Пермскихь заво дахь, со встми расходами, сшоиль назнъ 26 р. 304 коп. Обыкновенные масшеровые получающь плащы ощь 12 до 36 рублей; а самая большая задъльная

d²²⁰¹¹

кромъ оружія и снарядовь, выдълываешся жельза болье 500,000 пудовь, якорей болье 12,000 пудовь, уклада, сшали и серебро-плавильныхь горшковь до 9,000 пуд., да бълаго оружія до 32,000 штукь (*).

2) Частные заводы.

Вр 1822 году разръшено частнымь лицамь пользоваться золотыми рудами со взносомь вь казну владъльцами, имъющими оть оной пособіе по 15, а прочими по 10 процентовь; и теперь частные владъльцы имъють большое участіе вь золотоносныхь пескахь Сибирскихь. Богатьйтіе изь песковь: а) Верхнеисетскіе Яковлева, принадлежать кь значительнъйтимь какь казеннымь, такь и частнымь. Главные прииски находятся при заводахь: Верхь-Нейвинскомь, Верхь-Исетскомь и Режевскомь. При 43

плаша, которую онb можетb выработать вb рабочіе дни года, при выполненія своего урока, составляетb 62 руб. 50 коп., самая меньшая 20 руб. Сверхb сего они получаютb отb казны безденежно провіантb какb на себя, такb и на все свое семейство.

(*) Rox. Fas. 1826. N. 21.

приискахь, лежащихь вь окружности перваго, устроено 400 важгертовь и работають 2,000 человъкь; при второмь 6 приисковь, 20 важгершовь и 400 человъкь рабошниковь; при шрешьемь изь 8 приисковь разработываются только 4Ре-1,000 работниками. Вст рабошники на заводахь Яковлева получаюшь: вольные ошь 4 до 5 рублей, смотря по груншу, сb сажени, а свои отb 3 до 5 руб. и хлъбов. Добыто, со времени ошкрышія производства по первую половину 1825 года, 106 пудовь 39 фун. 35 золош. b) Нижнешагильскіе — Демидова проязводствомь самые дъятельные. По количесшву полученнаго золоша можно видъть, что они годичною разработкою превзойдушь всь казенные и часшные. Теперь разрабошываешся на нихь 19 приисковь, а 50 на замъчания, при нихь до 650 важгершовь и 5 грохошовь, людей со вилюченіемь малольшныхь и женщинь до 3,000 человъкь. Были мъсша споль богашыя золошомь, чшо на носилнахь можно было выбирашь его руками. Плаша поденная работникамь : копальщику Зо коп., женщинь оты 45 до 50, довочко до 30, смотря по возрас-

ту, и харчевых отв 10 до 15 кол. Добыто золота 43 пуда 3 ф. 58 зол. с) Наслъдниковь Яковлевых В Нейвьянскіе, на них добыто золота 51 пудь 21 ф. и 22 зол. d) Прински вь дачахb задововb Билимбаевскаго, Шайшанснаго и Ревдинскаго, особенно по рвчкв Нейвъ-Графини Строгановой. Работають на 50 важгершахь и 11 Венгерскихь сшанкахь. Получается в сложности еженедбльно 20 фунш.; всего же получено до половины 1825 года 10 пуд. 11 фун. 72 зол. е) Кисленскіе --дочерей купца Расторгуева — дають ежедневно ошb 3 до 31 фун. золота. Работаюшь до 1,600 человъвь-на 370 важгершахь. Получено 34 пуд. 21 ф. и 82 золош. f) Уфалейскіе Губиныхb-5 пуд. 17 фун. и 93 зол. g) Ярцовыхb-3 пуд. 25 зол.-Всего же золота на частныхb заводахb вb 1825 году добышо 171 пуд. 27 фун. 56 зол., чшо вмbсmb cb назеннымb сосщавляеть 237 пуд. 17 фун. 22 зол. (*), а вр 1826, шакже ср назенными 231 нудb 25 фун. 353 зол. (**). Плашины при этомb добыто, вр 1825 году 11 пуд. 24 фун.

- (*) Kom. Газ. 1826. N. 26.
- (**) Ком. Газ. 1827. N. 4.

35 зол., а вb 1826, 13 пуд. 20 фун. 314 золот. Другихь частныхь заводовь, вь разныхь Губерніяхь считается: мьдныхь 27, на нихь выплавляется мёди вb годb отb 127,000 до 159,000 пудовь, изь коихь вь подать мъдью поступаеть отв 16,311 до 20,801 пудовь. Чугунноплавильных лишейных и желбзодълающихь заводовь 148, на нихь выплавляешся чугуна omb 7,453,999 до 8,622,369 пудовь и изь онаго выдълывается жельза оть 5,142,921 до 6,120,997 пудовь, стали и уклада отв 23,379 до 70,244 пудовв и косв до 234,873 штукb. Св выплавляемаго чугуна поступаеть вь казну подати деньгами оть 802,220 руб. до 1,268,365 руб. (*). Лучшее жельзо (старый соболь) добывается на Верхнеисешскимь заводахь Яковлева и Нижнеисешских Демидова. Главная невыгода встхр заводовр Уральскихр состоить вр шрудносши сбыша. Произведенія ошправляюшся обыкновенно на Нижегородскую ярманку, вb Архангельскв, вb С. Петербургы и сухопушно вb Таганрогb.

(*) Кон. Газ. 1826. N. 26.

XIII.

Соляные промыслы.

1) Каменнал соль.

Каменная соль добывается вb большомb количествь: а) близь пограничной cb Киргизb-Кайсацкой степью ръчки Илека, вр 68 верстахь оть Оренбурга. Здъсь вь 40 льть (св 1774 по 1804), при довольно медленной разрабошив, св проотранства имвющаго 100 саженb вb длину, 80 вb ширину и 3 вb глубину, вынушо до 18,000,000 пудовь соли. Bb 1808 добышо 1,000,280 пудовb; а шеперь, по назначенію Депаршаменша Горныхв и Соляных дрль, разработывается 1,000,000, изь коихь до 580,000 пудовь вывозишся на Волгу, ошстоящию отсюда на 350 верств, а остальной до 450,000 пудовь продается: на мbcmb. Яма, теперь гдb производится разрабошка соли, длиною 80, шириною 15, а глубиною вb 91 саженей; низb и бока ея изсвчены уступами, а правая сторона, во всю длину и вышину, представляеть тладкую ледяную ствну. Богашство солянаго флеца св почностію еще не определено: до сихо поро изследовано только по поверхности земли, отв востока вв

западу, на 602, a omb юга вb свверу на 982 саж., а вb глубину пройдено шахшою на 20, а горнымь буровомь на 681 саж. Вся массасплошная, состоять изв соединения ромбоядальныхь, весьма правильныхь прозрачныхь кубовb. По качеству соль сія лучше встхb озерныхь и выварочныхь солей Россійскихь (*). Разрабошка принадлежишь казнь. Занимающся оною около 500 человъкв; добываешся каждымь ошь 700 до 800 пудовь и каждый пудь, вb общей сложносши, со всьми разходами на содержание рабочихь: имь на пищу (они получають солдатской паскы), одежду, плашу (солеробу по 1 коп. cb пуда вырабошанной и за выноску соли во буншы по 8 коп. -- св погоннаго аршина; рабошнику земляной рабопы по 5 коп. за каждый и по 10 коп. за рабочій день, масшеровымь, цехоаымb, по тремb разнымb окладамb, omb 15 до 25 коп. за рабочій день), — отопленіе и освіщеніе казармь, содержаніе престарьлыхь, стоить по 41 коп. на пудь, а при увеличения

(*) По разложенію Г. Анадемина Лемана вь пуд соли сей заключается только 104 лотовь постороннихь частей: магнезів, Глауберовой соли и нвасщовой земли. ì

١

разрабошки можеть уменьшиться до 3 копћекь. b) Вь Астраханской Губерніи, во 179 верстахь оть Астрахани и вь 123 верстахь оть Енотаевска, при урочищь Чапчаки вь горь, простирающейся вь длину на 2, а вь окружности имѣющей болѣе 6 версть, и с) вь Иркутской Губерніи, вь 720 верстахь оть Якутска при усть ръки Компендея, на пространствь вь длину 150, а вь ширину 40 саженей. Копь сія по малонаселенности мало однакожь обработывается.

2) Озерная соль.

Добываешся вb озерахb: a) Элшонb, лежащемb Саращовской Губерніи вb Намышенскомb уbздb на лbвомb берегу Волги, вb Уральской сшепи, во 127 версшахb ошb Камышина и вb 274 версшахb ошb Сарашова. Длиною озеро 17, шириною 13 версшb, а вb окружносши заключаешb 17,000 десяшинb. Элшонb есшь, можешb бышь, богашbйшее соляное озеро вb свbшb: до сихb порb не дошли еще до дна соляныхb слоевb, хошя ежегодно добываешся до 10,000,000 и вынушо уже до 2,433,573,947 пудовb соли и хошя добываешся вb одной шолько западной часши озера, между рbками Соленкою и Горькою, вb окруж-

ности на 8 верстахь. (Ломщини отвъзжають не далье 7 версть omb берега) (*). b) Bb озерахb Крымскихb, лежащихb вb Таврической Губерніи по берегамь Чернаго и Азовскаго морей — изb нихb добывается omb 5 до 7 милліоновь пудовь. Двятельныйшая разрабошка сихв разсоловь началась св 1810 года, marb что по 1826 выручено за соль около 26,000,000 руб. (**). с) Bb озерахb Бессарабскихь, разсъянныхь по берегу Чернаго моря (***) вb Бессарабіи. Изb нихb получено вв 1825 году, казною и частными промышленниками 6,694,629 пудовь соли (****). d) Bb соляныхb озерахb сшепныхb, между Дономь, Волгою и Эмбою. e) Bb озерахь Манычскихь, лежащихь на львой сторонь

(****) Jour. d'Odessa 1827. N. 38.

Digitized by Google

^(*) Статистич. Журн. Германа.

^{(**)&#}x27;Гор. Жур. 1827. N. 3. стр. 114.

^(***) Озера сіи образующся руканами. Чернаго моря. Замбчашельнойшія изо нихо: Шаански во онружносщи 35 версшо, Хаджибраило 25, Алабаело 40, Бодуро 25, Мулшуза 20, Алдама 12, Каракуло 22, Круголо 7, Базарьяно 5, Бурнасо 5, всб онб соединены между собою есшественнымо каналомо длин. 30, а шир. 70 версшо. Тр. Вол. Экон. Общ. Ч. 68. сшр. 222.

Дона по ръвъ Манычу. f) Вь озерахь Навказснихь. g) Вь Таманскихь, находящихся вь земль Черноморскихь казаковь. h) Вь Грузин-· скихь (*). i) Вь Астраханскихь, лежащихь по нижнимь частямь Волги. k) Вь озерахь простирающихся вь Киргизь - Найсацкой степи— по львую сторону Урала, изь коихь важныйшія: Индерское и Эбеле и l) вь озерахь Сибирскихь вь Томской и Иркушской Губерніяхь, доставляющихь ежегодно болье милліона пудовь.

Примът. Иркушской Губерніи во Нерчинскомо убздь находишся замьчашельное озеро, называемое Бълымо; оно лежишо близо ръки Ингоды, во 12 версшахо ото Доронинска; льтомо, на дно его, во 4 саженяхо глубины, досшаюто много селитры и пошаша, который окрестные жишели употребляюто вмъсто мыла. Зимою же, при сильномо морозь, когда ледо на озеръ трескается, поташный разсоло выступаето наружу мелкимо порошкомо и образуето большія груды.

11

^(*) Дивичи вр Кубанской провинціи, Мосавырь вр Бакинской, доставляющіе 150,000 пудовр, а при усиленіи работы могущіе дать и до 600,000. Зыхр (до 30.000). Горн. Жури. 1825. Кн. Ш.

3) Высарогная соль.

Выварочная соль получается выварною или изb воды соленыхb ключей, или, хошя и не весьма много, изb морской воды. Варницы соленыя важнрышія: а) Пермскія, лежапія по рѣкамь Камь, Чусовой и другимь. Замбчашельнбйшія изв нихв: Дедюхинь --казенный соляной заводь вь Соликамскомь увздв, вв коемв ежегодно вываривается болве 1,300,000 пудовь соли. Главное неудобство сего завода вр доставлении дровр: самыя ближайшія дровостви находяшся вb 15, а дальнія вb 50 и даже вb 300 верстахb. Для 17 здѣшнихв варницв ежегодно пребуешся до 34 п. погонныхb саженей дровb, при чемb сажень (полстыхь чурбаковь) обходишся на мbcmb (вb 1819) 2; и 3; рубля (*). Частныя: Новоусольскія — вb шомb же убздб, на правомь берегу Камы, вь 5 верстахь оть Дедюхина, cb 63 варницами и 24 разсололивными трубами (**). Левенскія на лівомь берегу Камы, имѣюшь 34 варницы и 19 шрубь.

^(*) Горный Журналь 1825. N. I. стр. 120.

^(**) Усольская соль есшь самая чисшая изb выворочныхb солей вb Россіи. Георг. Пуш. сш. 613.

Зырянскія. Всь онь дають ежегодно до 5 мил. пудовь соли и требують до 250,000 саж. дровb (*). Глубина ключей omb 30 до 50, но лучшій разсоль углубляется на 60 саженей. Содержание: разсола Новусольскаго до 161 и 17 лотовь, Левенскаго отв 13 до 17, Дедюхинскаго 17 лотовь. Варка соли начинается, по большой части, сb половины Іюня и продолжаешся до половины Апрбля слђдующаго года, а иногда и до Мая. Время сіе составляеть варничный годь, вь которомь считается 22 варничныхь недьли, изь коихь каждая содержить по 12 дней, слёд. вb варничномь году считается 264 дня. b) Старорусскія — вb Новгородской Губерніи близь Спарой Русы, дающія до 200,000 (**) пудовь. При заводъ семь устроено 19 градирныхь сшень, 7 варниць, 18 цырень или

(**) По Химическому разложенію Его П— ва Канирина, управлявшаго сими варницами, найдено, чшо изв одного шшофа воды сихв варницв получаешся около 1-7- лоша соли. Количесшво вышекающей воды изв сихв исшочниковв содержишв слишкомв 1,200,000 пудовв; но ее не употребляешся и половины. — Севергина Продол. Зап. Пушеш. по Зап. Пр. сшр. 46.

11*

٩

^(*) Тр. Воль. Эв. Об. Зап. Кн. LXIV. стр. 89.

жельзныхь сковородь (*), на коихь вь одну варю, двое сушокв продолжающуюся, вываривается 3168 пуд. соли. с) Вологодскія: казенныя: Леденгскій при ръкв Леденгь; Тошемскій близь города Топьмы, доставляющія ежегодно до 25,000 пуд. Часшныя: Сереговскій, богатришій, вр Яренскомр урздр, даетр ежегодно до 200,000 пудовь. d) Балахнинскія ---Нижегородской Губерніи недалеко omb Балахны при Волгь, принадлежащія казнь и Балахнинскому Градскому Обществу. е) Сибирскія: Троицкой при рвкв Усолкв близь Енисейска (700,000). Иркушской на островъ Ангары, вb 67 версшахь ниже Иркушска (около 150,000). Селенгинской за Байкаломb ири рвяв Селенгв вв Верхнеудинскомь увздв (до 20,000). Устькушской — вв Киренгскомв увздв близв Кушы (отв 15 до 20 тыс.)

^(*) Сновороды сім длиною ошь 22 до 36, вь ширину ошь 2 до 17, а вь глубнну до 1¹/₂ фуша. Вареніе здъсь продолжаешся сь половины Апръля до половины Оншября. Дровь ежегодно сжигаешся до 10,000 нуб. саж. на 105,000 руб. Назенныхь людей на заводъ не болъе 50 человъкь, рабошы производяшся вольно наемными и стояшь Правишельсшву до 50,000 руб. Гус. Инв. 1820 г. N. 156.

Заводы для вывариванія соли изb морской воды (*), вb Архангельской Губерніи, казенные: a) Владычинской вb Онежскомb ybздb—близb Онеги, даешb 7000 пудовb. b) Половина завода Унскаго вb ybздb Архангельскомb (12,000). c) Кулойской вb Пинежскомb ybздb (8,000) и d) Еловецкой на островb Еловецкомb вb Кемскомb ybздb. Часшные: a) половина завода Унскаго. b) Лудской. c) Непокотскій вb Архангельскомb ybздb. d) Онежской вb Онежскомb ybздb и е) Кемской вb Кемскомb ybздb; добывается на нихb ежегодно до 125,000 пудовb. Bb Сибири — Охотской при pbкb Уракb (2500).

4) Колигество добываемой соли.

Все количество соли ежегодно вb Россіи добываемой можно положить : каменной до 1,200,000; бузуна до 18,114,000; выварочной

(*) По Химическому разложенію найдено: во 100 часи. Чернаго моря 6 часш. соли, Съверныхь морей — 3, а Восшочнаго Океана 1503. По изслъдованію же Линна вь 125 Руснихь ведрахь или вь 124. Рижснихь шшофахь воды Балшійснаго моря, оказалось 4 ф. 753 лоша горьной соли или соленонислой горьной земли по Рижскому въсу. А по опышамь Сиверса во 100 час. воды, взяшой у Ревеля, Гапсала и Пернау, найдено 4 часшь соли.

Digitized by Google

ключевой 8,613,000, морской 152,000, всего 28,079,000, а по другимь Стапистикамь до 30,000,000 пудовь, расходь же до 20 милліоновь (*).

промышленность овравотывающая.

Сюда относятся фабрики, заводы и разныя ремесла. Свёденія достовёрныя о числё. оныхь и о количествь ихь издрлій простираются только по 1824 годь (**). Причинами сей медленносши можно положишь : во 1* затрудненія, встрбчаемыя мбстными начальствами при отобраніи свъденій отв самыхр владъльцовь и содержашелей фабрикв. Одни изв нихв медляшь доставлять оныя за частыми отлучками отb своихb фабрияв; другіе, производящіе работы вв маломь количествь и только для домашняго своего употребленія, полагають, что заведенія ихь не заслуживають быть извѣстными и не могушь споять на ряду сь наспоящими фабриками, а пошому и не считають нужнымь извъщать обь оныхь Пра-

(**) Hom. Tas. 1827. N. 27.

^(*) Стат. Г. Арсень. стр. 153.

вишельство; иные же умышленно скрывають оть Министерства о производствъ работь на своихь фабрикахь, опасаясь обложенія оныхь повинностями или налогами (*).

ФАВРИКИ, ОБРАВОТЫВАЮЩІЯ МАТЕРІАЛЫ, ДО-

ставляемые животнымъ царствомъ.

1) Суконныя: ихb при рода: казенныя, обязанныя (**) и вольныя. Казенныхb 4: Екаперинославская, Павловская близь Москвы, Вогоявленская вb Николаевb и Тельмин-

(*) Moc. Bbg. 1816. N. 13.

(**) Такb называвшіяся по обязанносши досшавлящь вb казну, за полученное при заведеній пособіе, опреділенное, по числу приписанных в кb нимb ревизских душь, количесшво сунна, cb земельной души по 45 арш., а cb безземельной по 90 арш. и по 40 арш. наразеи, чшо однакожь по Высочайше ушвержденному 1816 года Іюля 13 Положенію Государсшвеннаго Совіта ошмінено; вмісшо чего обложены шановыя фабрики подашью по 2 рубля cb наждой ревизской души мужескаго пола, приписныхь кb фабрикамь кресшьянь. До положенія сего, Правишельсшво получало cb обяванныхь фабрикь боліе 14 милліона аршинь (1).

(1) Cheep. Hovma 1812. N. 55.

I.

ская близь Иркушска (*). Су́кна на нихb выдблывашся для обмундированія войскb. Часшныхb фабрикb вb 1812 году было 136, вb 1816—235, вb 1820—304 а вb 1824—324. Изb нихb важнбйшія: Курской Губернів, Рыльскаго убзда фабрика Глушковская, принадлежащая Графинб Пошемкиной, имбющая приписанными кb себб болбе 9,000 человбкb кресшьянb; фабрика Жукова вb Москвb; Свибловская—Кожевникова вb Московскомb убздб; Рыбникова и Бабкиныхb; Залюбовскаго; Толбухина вb Рязанскомb убздб; Жиля, Назарова вb Московскомb

- (*) При послбдней, важной для шамошняго края, кромб 62,000 арш. сукна дблаешся еще (вв 1825) 30,000 арш. полошна и множесшво сшенла, ошб ноего чисшаго дохода получаешся до 25,000 руб. (Мос. Тел. 1826 N. 17. сшр. 11). Изб новбйшихб посшановленій о сей фабрикб (1) видно, чшо она должна сосшояшь изб 4 заведеній: 16 для солдашскихб суконб и наразей; 26 для фламскаго полошна, 36 для сшенлянной посуды и 46 для зерналь. Кb ней сосшояшь приписанными 1922 душя; и она обязана досшавлящь ежегодно: сукна 62,000 арш., наразеи 5207, фламскаго полошна 30,000 арш. и сшенла до 48,000 шшукb.
- (1) Указъ Высочайше ушь. положенія для управленія Тельм. Каз. фаб. 1826. Авг. б.

увздв; Козинева, Тугаринова вв Дмитровь. Вb Тамбовской Губерніи вb Тамбовскомb увздв при селв Вондаряхв фабрина Коммерціи Совѣшника Ліона; Воронежская — Тулиновыхь; вь Казани помъщика Осокина; вь Симбирской Губерніи Маслова; во Нижегородской Губерніи Графини Толсшой; вb Рязанской Губерніи помћщицы Бибиковой; вb Волынской Губернім Графа Илинскаго; Графа Ребиндера в Эсшляндской Губерніи; вb Курской 2 фабрики Князя Юсупова; вb Черниговской Губерніи вь Стародубскомь Пануровская фабрика уђздђ Минлашеввь Симферопольскомь увздв Саб-CRATO ; линская фабрика Вороздина; вb Екашеринославской Губерніи — Княгини Прозоровской; Сенатора Новосильцова вb Слонимb и Пуславскаго вb Кобринћ. — Многія изb сихb фабрияв доведены до значительнаго совершенства, изключая крашенія, которое весьма еще несовершенно (*). На всъхь сихь

(*) Теперь устроена Учебная Красильня шерсти и суконо, недалеко отв Москвы, вв деревив Даниловив. Учащівся могутв здось приобротать всо нужныя своденія, во всохо подробностяхо сукнодоланія, начиная отв промывки шерсти до от-

f

фабрикахь, какь казенныхь, такь и частныхь, вь 1824 году выработано было сувна тонкаго 1,519,261 ар. цbною на 39,981,525 руб., средняго 503,628 ар. = 5,036,280 руб. и простаго 5,069,714 ар. = 15,209,148 рублей; казимира, камлоша, сшамеда и мериносовь 255,393 аршина = 1,021,572 руб. - встхр же изделій ценою на 59,748,085 руб. Во Костромской Губерніи креспьяне деревни Рѣшимовской делають особеннаго рода сукно, называемое Рѣшимскимь, вь 1 аршина шириною, чрезвычайно плошное, которое они при валяніи напирають порошкомь изь чернаго карандаша сb мыломb, ошb чего оно дблаешся для воды непроницаемымb. Kb шерсшянымь фабрикамь ошносящся: шалевыя: вb Воронежской Губерніи вb сельцb Андреевскомь, издълія коей весьма уважаюшся; вb Моршанскомь увздв Сабурова; вb Симбирской Губерніи Колокольцева; шпалерная казенная фабрика вb С. Пешербургь и

1

Digitized by Google

рабошни суконb. Масшерскія вb ней устроены такb, что можно работать и зимою. Вb сушильняхb ежедневно сущится отb 20 до 30 пудовb терощи.

новерныя: вb Губерніяхb Слободско-Украинской, Черниговской, Курской, Симбирской, Смоленской, Московской и С. Петербургской. — Лучшіе войлоки ділаются вb Малороссіи, Калугі и у народовь кочевыхь, особенно у Татарь и Башкирцовь; а жители Красноборска (Вол. Губ.) сь отличнымь искусствомь ділають простые, но очень тонкіе шерстяные кутаки и тесемки.

2) Шляпныя: находящся почти во всбхв Губерніяхь; извъсшньйшія : вь Московской 10; вb Тульской 10; вb С. Пешербургской 5; вb Ярославской 4; вb Нижегородской вb Семеновскомь увздь, вь Калужской и 7 вь другихь Губерніяхь. Во многихь деревняхь по Волгв и Ветлугв валяние шляпв составизb главныхb ляеть одно промысловb крестьянь. Показанныхь шляпныхь фабрикв вв 1811 году было 42, рабошано было на нихb большею часшію наняшыми рабошниками (960) и сдблано разнаго рода 228,566 шляпb. Вb вbдомосши о мануфактурахb вb Россіи за 1812 годb, по Высочайшему повельнію отв Министерства Внутреннихь Дель изданной, число выделанныхь шляпь показано только 118,898,

ł

чшо, въроящно, произошло или отв того что не всъ фабрики показаны, или фабриканты показали не съ точностію : въ 1815 году показано въ одной Москвъ и окрестностяхь ся сдъланныхъ шляпь до 600,000 (*). Въ 1816 году шляпныхъ фабрикъ было 41, въ 1820-77, а въ 1824-79.

3) Шелковыя: вв 1811 году счишалось ихb 194, сшановb на нихb 4496, рабошниковь 9571. Вь 1812 — 105, вь 1816 — 158, вь 1820—159 вb 1824—184. Большая часшь сихb фабрияв (160) находишся вв Москвв и ея окреспноспяхb; важнрышія: Богородскаго увзда вв сель Купавинь Князя Юсупова; вь сель Френовь Лазарева; вь Москвь Александрова; Леншочныя—Локшева, Шелагина, Матврева; Калужской Губерніи вb Лихвинскомь увздь помъщика Милюшина и шри шелковыя фабрики во Ярославлъ Углечанинова, Красильникова и Колосовых Выдблано на нихb вb 1824 году разныхb машерій, какь шо: штофа, атласа, гроденапля, бархата, левантина 1,282,811 ар., цёною на 7,696,866 руб. Орденскихь леншь, колпаковь,

(*) Съв. Поч. 1816. N. 100.

ридикюлей на 1,187,556 руб., всего же пювара на 10,154,791 рубль.

4) Заводы кожевенные: вв Губерніяхь: Нижегородской 161; Орловской 113; Московской 03; Казанской 130 (*); Пермской 88; Курской 61; Владимірской и Смоленской по 55; Ярославской 45; Псковской и Ирнушской по 34; Пензенской 37; Кіевской 28; Костромской 31; Томской 30; Тобольской 29; Симбирской 28; Олонецкой 23; Тульской 24; С. Петербургской 21. Встхв же кожевенныхь заводовь по счешу вь 1811 году было 1226 и рабошало на нихb 8262 человъка; вb 1812-1150; Bb-1816-1530, Bb 1820-1725, а вb 1824-1784. Вb Ягодномь сель, недалеко оть Казани, всь почти крестьяне занимаюшся дбланіемь сафьяна, а вь Кашункь, сель Приволжскомь, опойковь. Шагрень пригошовляется преимущественно вb Астраханской

(*) Изb Казанскихb заводовb весьма замbчашеленb казенный пумповой заводb, единсшвенный вb Россіи. Юфши на немb выдbлываешся вb годb до 1,000 кожb большаго сорша и пумповыхb до 500. Ошправляющся онb ошсюда вb Пешербургb, Архангельскb и Асшрахань для флоша. Заводb приносишb назнb, кромb юфши, до 72,500 руб. ежегодно. Духb Жури. 1817. Часшь XVII сшр. 302. Губерніи. Лучшіе кожевенные заводы находяшся: вb Вологдь, Архангельскь, Усшюгь, Валдаь, Соль-Вычегодскь, Косшромь, Слободскомь, Ярославль, Галичь, Болховь, Мценскь, Курскь, Воронежь, Моздокь, Сшаврополь, Ревель, Пошехоньь, Твери, Колязинь, Смоленскь, Торопць и Калугь.

5) Салотопноговяжьи. Со времени свободнаго вывоза сала за границу заводы сіи върояшно разпространятся. Въ 1825 году сала вывезено уже было болье, нежели когда либо прежде (*). Сальные заводы находятся въ большомъ количествъ въ Губерніяхь: Курской, Орловской, Тульской, Московской, Воронежской, Нижегородской и другихь.

6) Мыловаренные: вb Москвb, Архангельскb, Холмогорахb, Костромb, Казани, Устюгb-Великомb, Арзамасb, Котельничb, Муромb, Симбирскb, Пензb, Зарайскb, Касимовb, Тулb, Орлb, Курскb, Воронежb, Харьковb, Сумахb, Ставрополb, Астрахани, Екатеринбургb, Тобольскb, Томскb, Иркутскb и многихb другихb городахb. — Для варенія употребляютb обыкновенно сало говяжье,

(*) См. ниже обозр. шорг.

а вb Казанb и Астраханb дbлаютb мыло изb тюленьяго жира.

7) Себлине сальные заводы. Находятся во всбхb почтии городахb и даже во многихb селеніяхb Россіи; лучпія свбчи дблаются вb Вологдb, С. Петербургb, Симбирскb, Мценскb, Харьковb, Полтавb и Иркупскb. Ворвань (жирb китовый, моржевой и тюленій) вываривается по приморскимb мbстамb Архангельской Губерній и вb самомb Архангельскb. Вb 1812 мыловарень, свбчныхb, салотопныхb заводовb и воскобоинb было 181; вb 1816—410; вb 1820—755 а вb 1826—1023.

8) Заводы рыбьяго клею. Почши вездь тамь, гдъ производишся вь большемь количествъ рыбная ловля, какь то: при Каспійскомь моръ, при Волгъ, Уралъ, Оби, Иршыту, Днъпру и Дону.

Примът. Во Липовно при Унжо, кресшьяне весьма хорошо вырозывающо роговые гребни.

II.

ФАБРИКИ, ОБРАВОТЫВАЮЩІЯ МАТЕРІАЛЫ ИЗЪ

ЦАРСТВА РАСТИТЕЛЬНАГО.

1) Фабрики бумажных в матерій. Вольшая часть бумажных в товаров выделывается

у нась не на фабрикахь, а вь сельскихь избахь креспьянами внупреннихь Губерній. Доказательствомь разспространения сей опрасли промышленноспи можешь служишь що, чщо ежегодный ввозb бумажной пряжи увеличиваешся, и какв шранзишнаго торга ею не производится, то и можно заключить, что она вся употребляется на мануфактурных взаведеніях отечественныхb. Bb 1825 году ввезено было бумажной пряжи 285,505 пудовь (*). Естьли принять, что все сіе переработалось на нашихь фабринахь и положить изь каждаго пуда пряжи до 360 арш. машеріи, шо количество изділій будеть простираться до 102,781,800 аршинb. Bb 1804 году фабринb бумажныхb было 199, вырабошано 4,287,656 арш.; вb 1811 показано ихв 150, рабошали 12,568 человъвь, вырабошано было 8,052,477 арш.; вb 1812 году находилось 129, работниковb 13,197, вырабошано 7,147,810 арш. Bb 1816 - 423, Bb 1820 - 440, Bb 1824 - 484.

^(*) Бумажная пряжа сшоншь почши вдвое прошивь хлопчашой бумаги. Снольно бы мы сберегли милліоновь заведя свои бумажныя прядильни?

Вь послёднемь году вырабошано: мишкалю 12,551,770 арш., сища 10,622,660 арш., нанки и кишайки 8,209,207, кумача и выбойки 2,452,200, холсшинки и перкалю 3,126,561, ар. плашковь 5,170,765 шшукь, всего же цьною на 37,033,354 рубля. Вольшая часшь фабрикь бумажныхь находишся вь Московской и Владимірской Губерніяхь. Важньйшія: Императорская Александровская бумажно-прядильная, Мануфактура Битепажа вb С. Петербургскомь увздь, Вебера вь Шлиссельбургв. Вв Москвв: Александрова мишкальная фабрика, имбющая 1300 сшановь и сишцовая св 140 станами, Титова, Грунтова, Цвѣшкова, Карноуховой и Чериковыхь. Вb послѣдней, на 3000 сшанахь, выдѣлываешся болће 4,000,000 арш. разнаго рода нановь, шонкихь мишкалей и плашковь. Мануфаншура вb Гомель, Полшарацкаго вb Курской Губерніи вь слободь Чернянкь. Но особенное внимание заслуживаеть вь семь отношения село Иваново вр Шуйскомр урздр, принадлежащее Графу Шеремешеву: шамb всb жишели занимающся или пряжею, или шканьемь разныхь бумажныхь машерій. Вь 1825 году встхв мануфактурныхв заведеній вв 12

сель Ивановомь счишалось до 170, между коими были и весьма значишельныя. Замьчашельны шакже плашояныя бумажныя фабрики вь Кишеневь Попова и Михайлова: на нихь вырабошывается болье 12,000 плашковь, не уступающихь Левантскимь. Казанской Губерніи Арскаго увзда Ташары много двлають кумачей; полагають до 500,000 арш. (*), которые они красять по большой части мареною.

3) Полотнаныя фабрики. Вb 1803 г. продано было за границу разнаго рода холста на 3,604,140 руб.; вb 1804 г. на 3,770,297; вb 1811 на 7,250,930; вb 1812 на 6,474,485 руб. Число фабрикь вb 1811 г. было 236, работниковь на нихь 36,602, приготовлено было 22,375,793 арш. Bb 1812—170, вb 1816—215, вb 1820— 196 а вb 1824—214 фабрикь и выработано было: полотна тонкаго 81,874 артинь; простаго—235,910; фламскаго равентуха — 12,799,552; пестреди, тика, канифаса, набойки — 1,607,175 артинь; — всего же; по примърнымь цънамь на 10,689,504 рублей. (*) Съв. Поч. 1812. N. 27. Фабрики большею частію находятися вb Гг: Владимірской (100), Ностромской (24), Калужской (21), Московской (10) и Ярославской (13). Вь послъдней замъчательна, по времени заведенія (вв 1722 г.) и общирности производства, фабрика Яковлева. На ней теперь находишся 862 сшана и вр 1810 году выдблано было разныхь полошень на 1,102,170 руб. (*). Изь Костромскихь: купцовь Дурыгина и Солодовникова вb Костромћ. Во многихb городахь и помъщичьихь владъніяхь есшь небольшія фабрики, на которыхь ткуть холств, мухоярв, парусное и фламское полошна, шакb называемый равеншухb, льняныя и пеньковыя скатерти, камчатныя салфешки, нишяной канифась и холсть для набойки. Вb деревняхb работы такого рода производятся вb свободное отb землепаше-Ткушь по большой части время. спива холств узкой и грубый. Лучшій делается вв Губерніяхь Приволжскихь, особенно вь сель Лысковь и на Варабинской равнинь вь Сибири. Во многихь деревняхь женщины и дъши шкушь просшыя шесьмы и плетушь

(*) Свер. Почта 1811. N. 43.

12*

Digitized by Google

шировія и узвія пружева, коими онb убирають свои цередники, скатерник и платии.

4) Пистебумажныя. Св 1804 года онв значишельно усилились. Вb конць 1811 года считалось ихb 68, работало на нихb 6,721 человћи вырабошано было разныхь сортовь бумаги 533,021 стопа и на 8,575 рублей пергаменша. Вb 1816 году было ихb 74. вb 1820 — 87 и вb 1824 — 87 же. Важнbйшія изь писчебумажныхь фабрияь: Императорская Петергофская, замвчательная устройствомь: машина на оной дъйствуеть водою, посему и людей надобно несравненно менье, нежели на обыкновенной бумажной фабринь. Тушь же заведены токарное, слесарное и кузнечное масшерсшва, нужныя для устройства бумагод влательной машины заведенной вb 1814 году. Вb Губерніяхь Калужсной (11), Московской (7), Ярославской и Курляндской (6). По количеству приготовляемой бумаги замbчашельнbйшія: Попова вb Углицкомb увздв (85,000 cmonb), Яковлевыхb двъ фабрики вь Ярославлъ и утадъ его, доставляющія ежегодно до 90,000 стопь.

5) Канатныхъ фабрияв вв 1812 году показано 48, рабочихв на нихв 2047 и вы-

*

5

рабошано 249,799 пудовь разнаго рода пряжи и канашовb. Вр 1816 году 102, вр 1820 — 95, вb 1824 — 98. Онb находятся вb разныхь Губерніяхь, но извѣсшнѣйшія: вь Нижегородской (17), С. Пенербургской (12), Калунской (g), Архангельской (б) и по 3 фабрини во Рязанской, Орловской и Екаширинославской. Есшьли бы mosapb сей ев большимь шщаніемь притоповлялся вв Россіи, то расходь на оной быль бы несравненно значишельное. По показалію Коммерческой Газешы (*), Рускіе канашы вы Гамбургъ продающся по 18 маровь за 100 dynmob morga, narb sa marie me Anrлійскіе и Французскіе плашицся omb Sec. Burgerster St. 23 до 24. ٠.

6) Клееногныхъ: вb 1812 было 2, вb 1816---2, вb 1820 — 1, вb 1824 — 2.

7) Табагных6: вb 1812 — 6, вb 1816 — 24, вb 1824 — 35.

8) Табакерогныхъ: вр 1812—3, вр 1816—6, вр 1820—8, вр 1824—7.

9) Пудренных и помадных 6: вb 1812 2, вb 1816—2, вb 1820 — 2, вb 1824 — 1.

(*) 1825. N. 7.

Digitized by Google

10) Красогныхъ: вb 1812—13, вb 1816—27, вb 1820 — 29, вb 1824 — 28.

11) Сургугныхб: вв 1812 — 3, вв 1816—7, вв 1820 — 6, вв 1824 — 7.

12) Заводы сахарные: вр 1804 году было ихр шолько 7, вр 1811 уже 10, вр 1812 год. 30, вр 1816—51, вр 1820 — 38 а вр 1824—47. Замрчашельнрыше сахарные заводы находящся вр С. Пешербургр (13), вр урзар его (2), вр Москвр (3), вр Архангельско и урзар его (5) и вр Вологар. Примрчашельные заводы для добыванія сахара изр свекловицы: Герарда вр Тульской Губерніи, Мальцова Орловской Губерніи вр Брянскомр урзар и Гин Бырдиной вр Курской Губерніи.

13) Винокуренные: они или назенные или принадлежать частнымь людямь. Главная выгода послёднихь состоины вы вёрномы сбыть хлёба. Назенныхь, по вёдомости за 1814 годь, вы разныхы Губерніяхы было 19 дёйствующихь, вы томы числё 8 вы Сибири; нёкоторые изы нихы замёчательны: вы Пеязенской Губерніи Синдоровской; вы Вятской Чернорёчинской, Павловской, Ваттранской; вы Пермской—Талицкой; вы Симбирской-Мелекеской, Алатырской, Мальской, Ставропольской, Нандалинской; вb Томской - Вогошольской; вb Енисейской, Каменской, Красноярской; вb Иркушской — Александровской, Николаевской, Илгинской вb Орловской Трубчевской; вb Оренбургской Абдуловской вь Новгородской Успанновой. Всв. сін вазон ды имbioinb своихb Смотрителри. Частанхb количество неизврстно. Изв обнародованной въдомосни о нишейной продавъ св 1819 го 1826 годь видно, что расходь вина вь 29 Велинороссійснихь Губернінхь быль: вь 1819/году 18,544,930; вb 1820 — 16,378,432; вb 1821 — 15,490,389; Bh 1822 --- 13,811,256; Bb 1828 ----13,701,150; ma: 1824 - 12,503,514; Bb 1825 ---11,946,336; во сложносни-11,405,915 жедро, и вазна получала чистой прибыли, вр сложноспи прехв послёднихь льшь, по 66, 189,833 р. Есшьян положить на 7 ведрь вына 9 нудовы кльба, по взявь сложный годь, ежегодная издержва на вино будешь 14,664,748 пуд., придавь кр сему еще потерю упечною и усущкою, по сложносши ежегодно, на 813,704 руб. (что составшир 101,713 ведрь, най 130;774 пуда хабба) вод издержка будеть 14,795,522 пуда. Но все ли количество cb заводовь посшупило вр казенные магазейны и сколько издерживается вина вb Губерніях рпривеллегированных во Водочных ваводов вb 1812 года было 10, вb 1816 = 18, вb 1820-20 и вb 1824-23.

Примът. Для разчеша, сколько винные авводчики получающы прибыли; си приведу здось приморь одной Губерния. Во Тамбовской Губерній винокуренных ваводовь считается 35. Вb 1824 году на оныхb выкурено вина 1,551,231 ведро (*), ценою на 4,110,278 рублей; хлъба употреблено 276,694 четверши, полагая, по тогдашнимь цвнамь за наждую по 8 рублей, всего на 2,213,472 руб., дровь сожжено: 57,263 сажени, полагая среднимь числомь (4-22 р.) 13 руб. сажень, на 744,429 рублей; рабошало 2,714 человъко, полагая важдому по 15 руб., всего за 6 рабонихь мьсяцовь 244,260 руб.; за досшавку вина вь магазейны водоютили извозомь; полагая за важдое ведро по 20 коп., всего 310, 246 руб. И шакь не счишая разлячныхь необходимыхь расходовь, вань по: на поправну завода, на содержание масшеровыхв, покупку бочекь и проч., дственноя доходу 809,157

(*) Съвер. Арх. 1824. NN. 23 н 24.

1

рублей. Отдрливр значишельную сумму; необходимую на вышесказанныя издержки, увидимр, что выгоды, получаемыя ср винокуренныхр заводовр, весьма незначишельны. Заводчики, поставляя приное вино отр 2 руб. 55 до 3 рублей 26 копрекр, а полугарное отр 2 руб. 50 коп. до 2 руб. 80 коп. ведро, едва возвращаютр свои издержки.

14) Поташные. По большому количеству вв Россія льсовь — заводы сін принадлежать вы прибыльныйшимь. По причинъ высокой пошлины на вывозь пошаша они было упали: вb 1812 году ихв оставалось шолько 6; но cb 1826 года, когда пошлина значительно уменьшена (теперь беруть по 50 коп. сер. сb берковца) они, върояшно, придуть вь прежнее состояние. Вь 1824 году ихь было 218. Важньйшіе изь нихь по количесшву добываемаго пошаща находящся вb Пензенской (3), Казанской (2), Рязан-Tr. ской, Вяшской, Волынской, Симбирской и Саратовской. Вb 1825 году вывезено поташа за границу 518,800 пудовь 38 фуншовь, цъною на 3,568,404 рубли. (*).

(*) Ком. Газ. 1826. N. 44.

185

иримот. Изв соляныхь правь, раступнихь на солончакахь при Астрахани и Терень, выжигають, вь глинистыхь ямахь, золу. Ямыг сіи бывають во одну сажень длиною и во 2 ф. глубиною; зола бываешь черна и какь. будто сплавлена. Изb нее добывается сода. Правая сторона Волги, солончаки при Сарепть и далье между Сарпою, Манычемь и Кумою, пошомь цьлыя спепи, между усшьемь Кумы и Кизляромь, мѣсша соляныхь: озерь на львой сторонь Волги, при Астрахани, во сшепяхо между Дономо, Волгою и. Терекомь, сшени и солончаки ошь Дмишревска кb Элшонскому озеру, всb низменносни, лежащія по объямь сторонамь Ахтубы и спепи Рынь-песковь, называемыя Калмыка-. ми Цурхулигащунь и Арзаргарь — совстмы почти заросли соду дающими травами и чтыв ближе вы морю, штыв вы большемы количествь: а отв Сарачина до Гурьева вся страна ими покрыща,

15) Пивоваренные: находяшся во многихb Губерніяхb; но важнbйшіе вb С. Пешербургb; Москвb, Ригb, Калугb, Тулb, Казани и Нижнемb Новгородb. По общирности и устройству производства замbчательны

Digitized by Google

заводы сего рода Даміельсона и Крона вb С. Петербургв и Москвв; на первомв ежегодно вываривается до 100,000 ведрв портера и пива. Правятельство одного только авциза св пива и медоваренв получило вв 1823 г. 1,802,503 р., вв 1824—1,859,998, а вв 1825— 1,823,458 рублей (*).

16) Масланые: преимущественно находяшся вb средней полосb Государства. Масло добывается конопляное, льняное, орбховое и изb другихb растbній. Г. Тевесb, устроивній заводb вb Нижегородской Губерніи, cb больтою пользою началb бить масло иsb cbmehb подсолночника (**). Конопляное болbе выбивается вb Губерніяхb: Курсной, Рязанской, Тамбовской, Калужской, Смоленской, Псковской и другихb. Орбховое вb Казанской и Нижегородской. Маковое вb Казанской и Нижегородской. Маковое вb Курсной, Орловской и Воронежской. Расходb масла чрезвычайный: промb внутренняго потребленія отпускается за границу ежегодно на сумму до 2,000,000 рублей.

- (*) ВБд. по 29 Велин. Рос. Гг. о дох., расх. и прибыли по пишейной часши.
- (**) Изb однаго чешверина выдавливаешся до 4 фуншовь лучшаго масла.

😳 17) Добывание омолы и деетя. Смола и деготь наиболье добывающся вь Губерніяхь: Минской, Виленской, Оснивзейскихь, Архангельской, Казанской, Нижегородской, Оренбургской и вb Губерніях Малороссійских . Сидка дегшю производишся различно: вb Малороссіи — вb большихb ямахb; вb Оренбургской Губ. шакже вь ямахь, изь коихь вь каждую входить до 500 возовь бересты и при удачной сидко получается до 3,000 ведры дегию. Такая сидка называется Артельною. Вb Осшашевскомb урздр-вb большихb корчагахь; вь Периской Губ. вь ямахь и почпи всегда изb кубической сажени высиживается отв 10. до 15 и даже до 20 ведрв дег. тя. Уголье и сажу жгутb cb большою выгодою подмосковные престьяне и Маймисты, живущіе около Пешербурга. Жгушь вb кострахb и обыкновенно изb 20 квад. сащеней дровь березовыхь выходить omb 25 до 50 коробовь, въсомь каждый вь 20 пудовь; а сосновыхь и еловыхь до 70 коробовь. Лучшіе уголье сосновые. Вb Пермской Губ., гдb самая цённость заводово зависить, нёкоторымь образомь, ошь возможносши имъшь за сходную цёну уголье, жгушь оное вь кучахь,

вышиною около 21 чешверши, сложивb вb нучу 20 саженей дровb, обыкновенно 7 чешверыныхb, обложивb ихb дерномb и осынавb на 4 или 5 вершковb землею. Куча выгораешb вb 6 сушовb и угольевb выходишb около 60, а при лучшемb искуссшвb и доброшb дровb, около 70,80 и даже 90 коробовb. Уголье пошомb разбрасываешся и осшавляешся до вимы: вb өшо время, по первой дорогb, пере-

возищся на заводы.

ш.

ФАВРИКИ, ОВРАВОТЫВАЮЩІЯ ПРОИЗВЕДЕНІЯ ЦАРСТВА ИСКОПАЕМАГО.

1) Позиментныя, плющильныя, вологильныл и накладнаго золота и серебра. Вb 1819 году показано шаковыхb 13 фабрикb, изb коихb 7 вb Губерніи Мосжовской, 5 вb С. Пешербургской и 1 вb Ярославской. Золота и серебра, вмbстb сb мишурою и канишелью вb работb было на нихb, вb разныхb издbліяхb, 4,756 пудовb 33 фунта. Bb 1816 фабрикb было 24, вb 1820 — 23, вb 1824 — 20. Золошыхb и серебряныхb вещей фабрики находятся болbе вb столицахb. Вещи сb чеканными изображеніями дbлаются вb Усшюгв. Всв вообще серебряныя издвлія должны бышь, по Узаконевію 1797 г., 834 пробы.

2) Жельзныхв вещей заводы: вв 1812 было 33, вb 1816-75, вb 1820-88, вb 1824 170. Большая часть вb Губерніяхb: Тамбовской, Нижегородской, Рязанской, Орловской, Пензенской, Владимірской и Олонецкой. Казенные, оружейные: а) Тульской огромнћишій, b) Сестрорћцкой вb 40 верстахb оть С. Петербурга. По Высочайте утвержденнымь 1823 года Мая 19 для обоихь сихь заводовь Шпатамь положено: на Тульскомь дълашь вb годb omb 50 до 70,000 ружей и бълаго оружія omb 20 до 25,000 штукь; мастеровыхь вр сшвольномь црху-1,107 человркь, вь замочномь 901, вь цьху бълаго оружія 630, вb приборномв 270, вb ложевомв 451, и вb стальной артели 40; на содержание завода: 56,000 руб., на жалованье чиновникамb 68,678 руб. На Сестрорћикомb: дђлать ружей omb 30 до 40,000; мастеровыхb на задъльной плать: 1,030 человъкь; на содержаніе завода 77,000 руб.; на жалованье служащимь 50,828 руб. 50 коп. с) Ижевской, Вятской Губерніи вb Сарапульскомь убздъ при р. Ижв. По совершенномь устройствь

сего завода предположенно на немь дълашь ежегодно до 50,000 ружей. Работають на немь (1817) 2,396 человъкь, кромь 41 подмастерія и 18 мастеровь иностранныхb.-На содержаніе завода, по Высочайше корфирмованному Шшашу 1807 года вь 20 день Февраля, отпускается ежегодно 142,460 руб. Рабочіе разделены на 7 цеховь; во заводу приписано до 135,000 десят. леса; угольевь на заводь требуется ежегодно до 18,000 коробовь, каждый вь 20 пудовь въсомь, на что выходить дровь до 4,500 куб. саж. (*). d) Златоусповской вb срединь Уральскихb ropb, устроенный вb 1817 году изb вызванныхь Правительствомь Селингенскихь стальнаго дела мастеровь. Здесь делаются сабли, палаши, піонерные ножи и другое оружіе. Cb 1818 по 1824 годо выработано на семь заводъ разнаго орущія 169,230 штукь. На ежегодное пройзводство работь оппускается до 600,000 рублей, изв коихв болће 🛓 получають мастера иностранные (**). Мастеровь иностранныхь 108,

^(*) ВЪст. Евр. 1817 года NN. 15 и 16. стр. 253-273. (**) От. Зап. 1825 года N. 60.

Рускихь 53, подмастерьевь 207, работниновь 642. Часшные: Унжинской чугунной и жельзной заводь—Тамбовской Губ. вb Елатомскомь увздь, принадлежить Шепелевымь. На немь находится одна домна, 10 молотовь, рђзная кашаљная фабрика; дђлаюшся превосходной работы разныя машины и прочія вещи. Bb 1821 году выковано здрсь разнаго жельза 76,676 пудовь. Стальной инструменшальный заводь вь Рязанскомь убздь при рђяђ Прв вв 70 верстахь оть Рязани Графини де Брогліо. Вb 1821 году сдблано на немь 4,389 дюжинь ножей споловыхь, 1016 парь кухмистерскихь и 1886 другихь спальных изделій. Село Павлово, находящееся вb Нижегородсной Губерніи вb Горбашовскомь увздв, принадлежащее Графу Шереметеву. Здрсь, кромр великаго количества ружей (3,000), делается до 800,000 замковь разнаго рода. Симь же ремесломь занимаются и жители деревни Погоста вв 15 верстахь отв Павлова, гдъ дълаются сверхь того хорошія винтовки. Вормса, село вb Горбашовскомь же увздв, имвешь 5 стальных фабрикь. Жители села Работ-

кина при Волгь почпи всь занимаются куз-

нечнымь ремесломь, а Везводнаго села, также Приволжскаго, дъланіемь проволоки. По Усолкв, впадающей вb Оку, во всвхв деревняхь дълають черныя ланированныя коробочки, подносы и п. п. Двъ игольныя фабрини-Рязанской Губерніи вb Пронскомb убздь, принадлежащія Статской Совьтниць Полторацкой, одна при сель Столицахь, а другая при сель Коленцахь. Вы 1821 году сдълано на оных 110,840,300 иголь разных NN. Проволочныя-при заводахь: Екашеринбургскомь, Конгозерскомь, Ижевскомь, Нижнеисешскомь, Исшьинско-Залипажскомь и вь Москвb. Косы, вb большомb количесшеb, дbлаются на заводахb Баташева, Владимірской Губернія вь Мьлинковскомь увздь, Нижегородской вb Ардатовскомb и до 100,000 на Нижнешагильскихь жельзныхь заводахь ---Демидова и Пермскихв — Лазарева. Лишейный мфдный и желфзный заводb Гейшена вb Москвb. Московская виншовая фабрика Каляма, на коей ежегодно опграбопывается 10,800 виншовь. — Сверхь сего при каждомь почши чугунномь заводь дьлающся разныя чугунныя вещи, како шо: коплы, 13

ръшешки и ш. п.; а на казенныхь Александровскомь, Луганскомь и Кроншшашскомь ошливающся для флоша и кръпосшей чугунныя пушки, разные снаряды и якори. Послъдніе особенно дълающся при казенныхь: Александровскомь, Верхнешуринскомь,

гунныя пушки, разные снаряды и якори. Послёдніе особенно делаются при казенныхb: Александровскомb, Верхнешуринскомb, Нижнешуринскомь, Серебрянскомь, Вошкинскомь, Ижевскомь и на Нижнешагильскихь жельзныхь заводахь Демидова; гдъ нромђ ошаго находишся 13 плющильных р машинь для двланія листоваго жельза, коего вь годь делается до 100,000 пудовь. ---На семь же заводь заготовляется много былой жесши, неусшупающей Англійской и мостовых вчугунных ящиковь, и учреждена школа для живописи на желђеђ и лакированія желбзныхв бещей. На заводахв же мђаныхр дђаешся много мђаной посуды. Лишейные пушечные заводы находяшся вb С. Пешербургь, вь Брянскь и Александровскій вb Петрозаводскь, на которомь льюшь чугунныя для флоша и кръпосшей пушки и кb нимb принадлежаще снаряды. — Бронзовые заводы устроены при Императорской Академіи Художесшев, а

частные вb Москвb и С. Петербургb. Мbдныхb и пуговичныхb вb 1812 было показано 22, вb 1816—59, вb 1820—41, а вb 1824—104.

3) Стеклянные и хрустальные заводы. Bb 1812 году было ихb 131, вb 1816—155, вb 1820—152, вв 1824 — 163. Вольшее число изв нихь находилось вь Гг. Владимірской, Волынской и С. Пешербургской. ВажнЪйшіе: казенный С. Петербургскій, на коемь отливаются превосходныя, чрезвычайной величины зеркала, какихb нигдb не дbлаюшb вb Европb (*). Граненіе стекла доведено здрсь до совершенства. Для полированія и для граненія устроена превосходная паровая машина. Bb 1816 году рабошниковь на немь было 240 человъкь, вырабошано на 500,000 рублей, изв коихв прибыли получено около 150,000 (**). Нирицкій зеркальный — Рязанской Губерніи вb Спаскомь увздь, принадлежащій насльднинамb Боленса, обb одной гушb cb двумя печами, шлифовальными, одной полировальной и одной подвидной. Вb 1821 году сдb-

(*) Такb на пр. зернала, ошправленныя вb подаронь вb 1816 году Персидскому Шаху были величиною наждое 4 арш. вышины и 1 арш. 12 вершн. ширины. (**) Духb Жур. 1816 год. Ч. Х. сшран. 644.

13*

лано на немb 6513 разной величины зеркаль и 38 электрическихь стеколь. Дятьковскій ---Мальцова, Орловской Губерніи вb Брянскомb убздб, cb одною гушою о mpexb neчахb и cb четырьмя шлифовальнями. Вb 1821 г. сдћлано на немb разной хрусшальной посуды 1,127,400 штукв. Стекло сбывается по большой часши вв Малороссіи, Шлифовальщиковь, гранильщиковь и другихь рабошниковь счишаешся до 500 человъкь (*). Заводь Графа Толстаго вь Ардатовскомь увздв. Иркушскій-вь бо верстахь оть Иркутска, коего издрлія, по свидетельству Добеля, мало чъмь уступають Петербургскимь (**). Подольской Губерніи Лишичевскаго повъта, принадлежащій Дордету, доставляеть до 70,000 штукь разнаго стекла. Превосходный хрустально - стекляный заводь вь Пензенской Губерніи вь бо верстахь отв Корсуна, Бахметева. Гомельскій — Графа Румянцова. Вb Мосальскомb убздв — Орловыхb.

4) Глиняной посуды заводы. Вb 1812 показано ихb было 2, вb 1816—30, вb 1820—38,

^(*) Истор. Жур. 1827 год. N. 2. 148 стр.

^(**) Сынь Ош. 1816 г. Кн. 7.

вь 1824-45. Фарфоровые: вь С. Пешербургь Императорский, С. Пешербургский, лучший. Заводь Московской Губернія, Дмитріевскаго увзда, вв сельцв Вербилкахь, принадлежащий братьямь Гарднерамь, дъйствующій св 1766 года, на немь находишся 8 горновь и до 500 человъко работниково, изо коихо 150 точильщиковь. Рабошается не менће 25,000 дюжинь разной фарфоровой посуды. Вь томь же убздб, заводь купца Попова, при ръвъ Пажь, весьма значительный, устроенный вb 1804 г.; работають на немь, на 2 горнахь, до 250 человъкb; выдълывается разныхb чашекь до 8,000 дюжинь и прочихь вещей до 9,000 шшукb. Bb Богородскомb убздb, вb селb Елисавешинь, заводь Генерала Сипягина, менће однакожћ значишельный, нежели два первые. Bb momb же увздв, Гжельской волоспи, во многихь селахь, особенно вь Куряевъ, находятся многіе мелкіе фарфоровые заводы, на коихь выдълывается множество простаго фарфора, извъстнаго подь названіемь Гжельскаго. Заводь вь Смоленской Губерній вь Въльскомь увздь. Волынской Губерніи вb Волынскомь повьть.-Глина фарфоровая привозишся на С. Пешербургской

заводь изь Финляндіи, гдь она находищся вь полевомь шпать между Выборгомь, Сиполою и Конценлякомb, а на прочіе изb Глухова; фельдшпашь же изв Олонецкой Губерніи. Для капсулей, на Московские заводы, глина получается изь села Ръчиць. Фаянсовые важнѣйшів: вb Кіевской Губерніи Кіевомежегорскій, существующій cb 1798 года, имъющій 500 приписныхь душь, изь коихр 120 человъкр ежедневно рабошающь. Заводь имвешь 4,002 десятины двсовь. Глина берещся возль, а кремень привозищся по Днћпру за 150 веротв. Работа производится на 4 печахb, выработывается вb годb (1816) до 115,000 разныхь фаянсовыхь вещей (*), по показанію на 65,000 рублей (**). Вогуславской вb Богуславскомb повЪшЪ вb сельць Дибинцахь, принадлежащій Графу Бранициому. Дблается на немь до 100,000 разныхb издрлій (***). Издрлія перваго завода предпочишающся: онв ошличающся особенно чистопой и бълизною фаянса,

(*) Духb Жур. 1816. Ч. Х. сmp. 644. (**) Свв. Поч. 1816. N. 10, (***) Тамb же.

изяществомь формь и, чпо всего важнье, дешевизною вb сравненіи cb изділіями другихb заводовb. Лужской, заведенный вb 1813 году Немаршомb. Ауербаха-Тверской Губерніи, вь Корчевскомь увздв, на коемь двлается (1816) разныхь изделій на сумму до 150,000 рублей. Трубочная значишельная фабрика вb С. Пешербургв, принадлежащая Вишше; на ней выдблываешся до 100,000 трубокb. Вb Гжельской волости вмbстb сь фарфоромь, дълають множество, такь называемой, полуфаянсовой посуды, кошорою промышляють цълыя села. — Гончарный заводь вь Екашерингофь Молво. Вь разныхь, при Волгь лежащихь, деревняхь почши всћ кресшьяне горшечники и печники, и весьма хорошо красяшь глиняную посуду посредствомь дыма. Изразцы вь большомь количествь двлаются вb C. Пешербургь, Москвь, Туль, Орль, Курскь, Белгороде, Ярославле, Балахие, Твери, Коломнв и во многихв другихв мвсшахв. Bb Ригь дьлается много кувшиновь, называемыхв Зельцерскими.

5) Для граненія камней Правишельство содержить 4 гранильных фабрики: близь Пешергофа, вb Екашеринбургb (*), при Горношишскомb селеніи вb Уральскихb и вb Колыванскихb горахb. Для послbдней камни ломаюшся вb Алшайскихb горахb, близь Коргонскаго селенія и ошправлюшся вb шлифовальную фабрику водою. Bb Екашеринбургb, промb казенныхb, часшныхb гранильщиковb счишаешся до 300 человbкb.

6) Селитраные заводы. Вb разных Губерніях b вb 1812 году извосшно их b было 31, вb 1816 — 22, вb 1820 — 36, вb 1824 — 71. Селитры, на показанных b до 1816 года заводах b, вываривалось болье 90,000 пудов (**).

7) Для добыванія стрной кислоты замічашельнійшія заведенія находяшся ві Купавні — Прешру, ві Олаві — Бауера и ві Михайлові — Химика Бессу. Ві посліднемі добываешся до 10,000 пудові кислошы.

(*) Самая фабрина находишся вb Енашеринбургb, а мраморb обрабошываешся вb Горношишскомb заводb, вb 40 версшахb ошb города. Приисковb наменныхb, фабринb принадлежащихb, вb Оренбургсной и Казанской Губерніяхb, счишаешся до 300. Масшеровыхb и рабочихb 190, издержии по Шшашу, 1804 года Высочайше ушвержденному, 23,400 руб. Гор. Жур. 1827 N. 3. сшр. 139 и 147. (**) Сшаш. оп. Рос. Имп. Г. Зяблов. Ч. V. сшр. 92. 8) Пороховые заводы: 1 вb С. Пешербургв, 4 вb Богородскомь увздв, при селахь Обуховв и Успвнскомь, 3 вв Казанскомь и Шосшенскій при рвкв Шосшкв вв Глуховскомь увздв. Вв послёднемь селишра и свра пригошовляется и для прочихь заводовь. Пороху добывается ежегодно до 200,000 пудовь (*).

Общее колигество фабрикв и заводовв.

Всѣхь же фабрияь и заводовь вь 1812 считалось вь Россіи 2325, вь 1816—3733, вь 1820 — 4558 а вь 1824 — 5286.

Примът. КЪ числу ремесль надобно ошнесши и плотнитество. Большая часшь кресшьянь Рускихь плотники по необходимосши и навыку. При ръкахь Волгъ, Камъ, Вяткъ и Окъ многія большія деревни населены барочными плотниками. Вь лъсахь при Ветлугъ, Усолкъ и другихь, впадающихь вь Волгу ръкахь, жители занимаются ръзьбою на деревъ; точать изь дерева и изь корней столовую посуду и разныя вещи, покрывая ихь желтымь и чернымь лакомь. Работа сія прочна и разво-

(*) Начершание Сш. Рос. Гос. Арсеньева Ч. 1. с. 145.

зипіся далеко. Рогожи во чрезвычайномо количество долаются по всей Вешлуго и Волго. Ткуто ихо тамо обыкновенно три человока: главный долаето основу, другіе два ткуто. Лучшіе мастера могуто сдолать во день по 10 рогожо. Кули ткуто обыкновенно весной. Во 1826 году изо разныхо портово отпущено 2,236,033 (*) рогожи.

ПРОМЫШЛЕННОСТЬ ПЕРЕДАЮЩАЯ.

I.

Торговая.

1) Пути.сообщенія.

Нѣть, можеть быть, ни одного Государства вь Европь, которое болье Россіи нуждалось бы вь устроеніи путей внутренняго сообщенія. Необьятное пространство, мало-населеніе многихь мьсть и недостатокь прочныхь матеріаловь—много и надолго могуть замедлить исполненіе предцоложеній попечительнаго правительства.

a) "Aopoeu.

Хошя большая часшь ошечественных произведеній доставляется во портовымо (*) Ком. Газ. 1827. N. 31.

городамь у нась водою, но почти всь иностранные товары изb гаваней и пограничныхь торговыхь городовь, также сь ярмановь Нижегородской и Ирбишской перево--зятися сухимь пушемь. Вь 1816 году издано Положение дорожнаго Комитета обв устроеніи и содержаніи больших Государственныхв дорогв. Предпріятіе важное, и, хотя вь началь многошрудное, объщающее пользы неизчислимыя вb послѣдсшвіи. По оному завђаывание Государсшвенными большими дорогами, соотввлственно учрежденію, Высочайше конфирмованному 20 Ноября 1809 года, возложено совершенно на Главное Урапвленіе пушей сообщенія; Губернашорамb же предоставлень только надзорь за исправнымь состояніемь большихь дорогв. Исполнение однакожь сего распоряженія, за разными причинами, оппложено: положено шолько приняшь сперва вb завѣдываніе: Главнаго Управленія пушей сообщенія, cb і Генваря 1817 года, всю большую Московскую дорогу безь извятия, какь важнbйшую вb Имперіи и большія Государсплвенныя дороги вb С. Петербургской, Псковской и Новгородской Губерніяхь. Прави-

ломь при этомь поснавлено: поддерживать ихb шолько вb шомb видb, вb какомb онb нынь находятся, производя тамь только построенія, гдъ прежнія придуть вь совершенную вѣшхосшь и не вb сосшояніи будушь служишь для провзда сь безопасносшію; совершенно же новую посшройку шоссе начашь на Московской дорогћ (*). Ошносишельно широпы дорогв Комишешь постановиль: для большой Московской дороги, по важносши ея, удержашь опредбленную Межевою Инструкціею полосу земли 80 саженей, а по прочимь дорогамь, по коимь пробздь и прогонь скоша не великь, положишь по надобносши, особенно есшьли оныя дороги заняшы нынь пашнями или свнокосами. Во всякомь другомь случав дорога можеть быть вь 20 и даже, при необходимосши, вb 15 саженей шириною. Изb сего правила изключающся земли, назначаемыя по межеванью подь дороги, лежащія впусть и необходимыя для прогона скоша, и земли,

204

^(*) Она строится: отb С. Петербурга доведена уже до Новгорода, а отb Москвы до Клина. Московская часть усыпается хрящемь, а Петербургская мелко разбитымь гранитомь.

сверхь 20 или 15 саженной пропорціи, оставленныя помъщикамр или селеніямь, но ими не разчищаемыя: шакія должны отойши вb въдомство Главнаго Правленія путей сообщенія. Полосы для прогнанія скота и обътздныя (побочныя) дороги назначены только по Московскому піракту, по прочимь же, менье важнымь, объвздныя дороги могуть служить и для прогнанія скота, чъмь пространство назначенное подь Государственныя большія дороги значительно уменьшишся. Такb какb главное попеченіе Правишельства о дорогахь состоять вь томь, чтобы онь, сколько можно, во всякое время года, были сухи и менће перпћли бы отв естественной сырости вв нѣкоторыхв мbcmaxb, дождей и шающихb снbговb: по и стараются дороги дблать возвышеннье, скатомь разширяя побочные каналы, чъмь осушаются и окрестныя мъста возлъ дорогв. Марша 24 1826 года повельно Укавомь дъланіе новыхь дорогь остановить, сохраняя сділанныя во настоящемо видь; а 1826 Сентября 20 запрещено дёлать какія либо новыя распоряженія ошносищельно ощделии дорого во новомо виде, изилючая

Архангельскую Губернію, гдъ признана вы семь необходимость.

Примът. Изb заведеній по сему предмету замъчательна чугунная дорога, устроенная вb Змъевскомь рудникь, на 866 саженяхь для перевозки рудь. По ней одна лотадь везеть до 500 пудовь груза, кромъ ящиковь въсомь вь 100 пуд., грузь заключающихь и перевозить вь день 4000 пудовь, замъняя собою 20 лотадей. Дорога сія выстроена вь 4 года (cb 1806 по 1810) и стоила Правительству 12,486 руб. (*).

b) Водяныя сообщенія.

Три системы каналовb соединяютb Балтійское море cb Каспійскимb: 1) Вытневолоцкая, 2) Маріинская и 3) Тихвинская. — По первому тракту главныхb два канала: Тверецкій, соединяющій Тверцу cb Цною, длиною на 3½ версты, и Цнинской 520 саженей, сокращающій излучину Цны, которая принявb рвчку Городолюбку, обращенную теперь вb водопроводь на 5 версть длиною, соединяется посредствомь Городолюбскаго озера и канала вь 2 версты и 7 саженей cb

206

^(*) Азіяшской ВБст. 1825. Кн. 7 стр. 56.

овероив Ключинскимв, а сіе, каналомв длиною вв 700 саженей, св Шлиною, впадающею вв озеро Мсшино, дающее шеченіе Мств вв озеро Ильмень, изв котораго выходитв рвка Волховв вв Ладожское озеро, а изв послёдняго Нева, вливающаяся вв Балтійское море.

Раздѣльный пункшь двухь сихь рѣкь, по измъренію, оказался выше поверхносши Твери на 304 саженей и на 93 сажени выше источника ръки Волхова. – Для отвращенія мелководія, случающагося вь жаркіе місяцы, устроены по ръкъ Цнъ и другимь ръкамь бейшлошы, посредствомь которыхь всегда накопляется довольное количество воды для подbему барокb. Лучшіе изb сихb бейшлошовь: Ключинской при каналь Ключинскомь, проводящій воду вь озеро Мсшино; Рвеницкой, споящий на каналь, прорышомь изь Цны вь рѣку Рвеницу, впадающую во озеро Федово, коего воды, чрезв сіе, направлены во раздольному пункту. Но препятствіе сіе совершенно было бы уничшожено, естьлибы приведено было вb исполнение предположенное и вb 1779 году начащое соединение озера Велье, посредсшкомb озерb Гнилаго и Бѣлаго и рѣчекb Черной и Глыбьей, cb озеромb Шлинымb. Озеро Велье, имѣющее до 70 версшb вb окружносши и сажень глубины, досшавило бы, по исчисленному предположенію, до 40,000,000 кубическихb саженей воды вb Вышневолоцкіе водоемы. Теперь же озеро Велье, не имѣя надлежащего сшока, во все лѣшо, едвали досшавляешb два вершка.

Шлюзовь на Вышневолоцкой системь 4: Тверецкой шлюзb вb 2 верстахb omb Вышняго Волочка, при началь Тверцкаго канала; шлюзb Цнинской, спускающій суда вь озеро Мсшино; Мсшинской, важньйшій, сь тремя воротами, при истокъ Мсты и самой меньшій шлюзb Прушенской, построенный вb 1812 году для обхода Прушенскаго порога на Тверцъ при урочищъ Прушни. Каморь или водоемовь 3: -- первой образуется Цною, вмЪстЪ сb ТверскимЬ и Цнинскимb каналами на 9¹ верстb; здрсь 1250 судовь свободно могушь умъсшиться; второй за Мстинскимв шлюзомв, длиною до 16 верств, вмѣщающій до нѣсколько шысячь судовь. Огромные водоемы сіи наполняющся водою изb 60 озерb и 30 рbкb.

Для поддержанія довольнаго количества воды на пространствь 177 версть теченія Тверцы, особенно когда Вышневолоцкіе шлюзы закрыты, устроены на ръкъ Осугъ, впадающей вь Тверцу сь правой стороны, Осугское водохранилище, а на Осъченкъ, вливающейся вь Тверцу сь той же стороны, бейтлоть. Для отвращенія опасности, происходящей для судовь оть Боровицкихь пороговь ръки Мсты (*) и мелководія ея (глубина ръки по открытіи только Вышнево-

(*) Ихb 17mb на пространствр 18 верстb. Отч. Глав., Директора Путей Сообщенія за 1810 г. стр. 61. Мста, при чрезвычайно излучистомь шеченія, падаеть здъсь на 30 саженей. Пороги опаснъйшіе: Вязь, Выпь, Бъли, Егла и Вишцы. Сь moro времени, когда приняшы всъ мъры кb ошвращенію опасности, суда менбе шерпять вреда. Прежде вь одномь 1769 году разбилось здёсь до 200 судовь и 116 - вь 1808, шеперь же едва изь шысячи повреждается 10. Чтобы на разбитое судно не набъгали другія, для сего усшроены здбсь шелеграфы, коими вв несчасшныхь случаяхь шошчась извъщаешся присшань, ошкуспускающся вы норогамы, и спускы да суда прекращается. Перенимающимь сь разбитыхь судовь кладь положена плаша: сь куля 50 коп., а сь другихь шоваровь по 50 коп. сь десяши пудовь. — Ун. 1824 Оншября 25.

14

лоциихь шлюзовь 10 футовь) устроены разныя водохранилища: св левой стороны способствують сему Березовскія озера, (гдђ находишся Воревенская плошина, Тубасской бейшлошь), и озеро Унжинское, изь коего вышекаешь ръка Валдайка вь озеро Пирось, соединяющееся рѣкою Березайкою со Мстою. Бейшлоты по сей сторонв устроены близь большаго озера Кафшино — Бологовской, Кемецкой, большой Березайской и Валдайской. Св правой стороны: бейшлоты - Пудорскій, Дубковскій на рвкв Дубакнв близь Мсшы и, шакв называемая ошв рвни Увери, — Уверская система, состоящія изв многихь озерь, между коими замъчашельны: Меглино и Удомское. По сей системв на Увери устроено главное водохранилище для пороговь — Уверской бейшлошь, наполняющися Островенскимь и Меглинскимь бейшлошами. — Озеро Мсшино усиливаешся водами Ячинскихь и Березовскихь озерь, посредствомь каналовь, на коихь построены Рудневской св Бухаленскою плошиною и Березовской бейшлошы.

210

Прошедши пороги, озеро Ильмень и Волховb суда подвергались новой опасности

плывя бурнымь Ладожскимь озеромь ошь устья Волхова до истока Невы. Подводные камни здрсь разсрянные дрлали плавание еще болће затруднительнымь. Для избћжанія сего Пвтръ I повелћав, еще вв 1718 году строить обходный Ладожскій каналь, который просширается теперь длиною на 104 версшы, шириною 10 саженей, а глубиною • вb обыкновенное время 7 фушовb, а весною до 10 (*) и состоить изь разныхь, почти прямых в линей, изв коихв каждая вв двв, шри и четыре версты. Каналь начинается отв рвни Волхова (при Новой Ладогв) и идешь до Шлиссельбурга по берегу озера, гдъ изв него изливается Нева двумя протоками (**). Для поддерживанія вb каналь на опредьленной высошь воды, сооружены при концахь, онаго шлюзы Шлиссельбургскій и Ладожской (***) каждый о mpexb ходахb, a cb юж-

- (*) На рабошу и содержаніе Ладожскаго канала св заложенія его по 1785 упошреблено 5,341,847 руб. Ошч. Гл. Дир. Пушей Сообщенія за 1810 г. сшр. 17.
- (**) Теперь существуеть рукавь канала длиною около версты, проведенный вь ближайшій прошокь Невы, ошь чего входь вь Неву много облегчился.
- (***) Ошч. Гл. Дир. Пушей Сообщение за 1810 годь сшран. 51.

14*

ной стороны канала устроено 16 спусковb, коими вливаются ръчки Липка, Назья, Шалдиха, Лава, Кабона и другія. Таковое же число спусковь находится и сь съверной стороны канала для стока излишней воды, которыми вь случаь, затворивь, можно поднять воду вь каналь до 9 футовь. Спуски сіи по большой части каменные о двухь, трехь и пяти аркахь. Сплотной резервь, простирающійся на 48 версть по длинь канала имѣеть тоже назначеніе.

Для обхода озера Ильменя, не менђе замедлявшаго судоходсшва (*), вр 1775 году прожекшированр былр каналр между ррками Мсшою и Волховцемр. Вр 1797 онр начашр и вр 1804 былр оконченр подр названіемр Сиверсова или Новгородскаго. Каналр сей проведенр безр всякихр искуственныхр сооруженій на 9 верстр(**) отр ррки Мсты, чрезр озера Донецкое и Печерское кр рркр Волховацу, впадающему вр лрвой берегр Волхова. А такр какр и на Волховр, ниже Гостинопольской пристани, по правому берегу ррки,

^(*) Здћењ иногда шонуло вь годь до 200 судовь.

^(**) Ошч. Гл. Дир. Пушей Сообщенія за 1810 годо стр. 59 и 60.

версшы на двр подр водою, находяшся значишельные пороги, сосшавляющіе собсшвенно продолженіе береговой крушизны, — чшо принуждало перегружашься на легкія лодки шо для обхода сшремнинь, вр 1807 году, окончень каналь, прокопанный вь каменисшыхь ошмеляхь близь праваго берега, ниже деревни Валецкой, вь обходь порога Клено, длиною вь 430, шириною вь 10 саженей и ошь 1 до 14 аршина глубиною (*).

Система Маріинскаго канала.

Для усиленія и распространенія судоходства вb С. Петербургу, для обезпеченія продовольствія Столицы, что при существованіи однихb только Вышневолоцкихb каналовb могло быть сомнительнымb (**) и для сбереженія великаго количества лbсу, употребляемаго на постройку судовb, которыя за Мстинскими порогами назадb возвращаться уже не могутb, — Правительство нашло необходимымb проложить дру-

^(*) Ошч. Глав. Дир. Пушей Сообщенія за 1810 годь стран. 57.

^(**) Такв при засухъ вв 1798 году обмелъвшіе Вышневолоцкіе водоемы едва было не осшановили всего судоходства.

гую систему особщения между Волгою и рьками Валшійскаго моря. Щедрость Импкратрицы Марии Оводоровны дала исполнишь сіе предначершавозможносшь ніе и каналь Вышегорской названь Маріинскимь. Онь на пространствь 9 версть (*) соединяеть ръку Ковжу, текущую вь Бълоозеро, дающее шеченіе Шекснь вь Волгу сь ръкою Вышегрою, впадающею вь Онежское озеро, соединенное Свирью св озеромв Ладожскимb. — Каналь наполняется водою Машко - озера; а вb случав засухи, посредствомь Константиновскаго водо - провода, водою озера Ковжинскаго. Шлюзовь встхв по Маріинской системь 34; они составляють 50 водоемовb, изb коихb значишельнbйшie оть высоть Матко-озерскихь внизь кв Выmerph: Св. Ольги — сb длинною плошиною и Св. Нашаліи — св 4 водоемами и св высокою плошиною; Св. Маріи; Св. Елены и Пешровскій. — На склонћ же отв Матко-озера кb Ковжb: Екатерининскій и Костантиновскій. На Вышегрь, чрезь пороги, на 63 вер-

^(*) Ошч. Гл. Дир. Пущай Сообщенія за 1810 годь стр. 91.

cmaxb ея теченія, устроено 20 шлюзовb я около 800 саженей обходныхb паналовb. Вb 1810 году сдћлано было предположение: провесши каналь по южному берегу Онежскаго озера, ошь Вышегры до Свири, на бо версшь, для возвращенія барокb изb С. Пешербурга во внушреннія Губерніи. Половина уже канала отдълана и открыта для судоходства. ---Для ближайшаго соединенія устій Свири и Волхова прокопаны каналы Сясьской и продолженіе его Свирской. Первой идеть оть рћки Волхова на восшокћ до Сяси и служить для удобньйшаго сношенія сьверовосточной части Европейской Россіи; второй отв Сяси, на 37 верств, до Загубскаго залива Онежскаго озера, соединеннаго cb усшьемь Свири.

Система Тихвинскаго канала.

Оною соеди́н чются рѣки Тихвинка и Сомина. Каналь идеть оть озерь Еглина и Лебединскаго (источниковь Тихвинки) чрезь озеро Крупино вь озеру Сомину, соединяющемуся рѣкою Соминою сь озеромь Чагодощь, изь коего вь Мологу течеть рѣка Чагодощь. Каналь длиною 10 версть. Высота озера Крупино поддерживается водою озера Пятина. Шлюзовь по системь до Эс (*), кои однакожь будучи несравнено уже (omb 10 до 12 футовь) Вышневолоцкихь З2 футовыхь, препятствують судамь, тедшимь послъднимь трактомь, возвращаться Тихвинскимь каналомь.

Для облегченія внушренняго сообщенія между Волгою и сбверными рбками прокопаны между опасными излучинами рбки Цны прямолинейные каналы: Мушасьевской, Алкужинской и большой Корельской.

Союбщение Каспійскаго моря св Бълымв.

Есшь преданія, что нѣкогда Болгары, Персы и Индѣйцы пробирались изb Каспійскаго моря вb сѣверный Океанb. По направленію рѣкb, путь могb быть слѣдующій: вверхь по Волгѣ, Камѣ, Виширѣ, по Колвѣ 70 верстb, по Вишеркѣ до озера Чусовскаго 80, озеромь 7 верстb 300 саж., вверхь по Березовкѣ 40, по Еловкѣ 3 и по Вогулкѣ до вершины ся 40. Здѣсь Печерской волокь на 4×× верстномь пространствѣ. Потомь внизь по рѣкѣ Волосницѣ 24 версты до впаденія ся вь малую Печору. Водянымь путемь симь и

^(*) Ошч. Гл. Дир. Пушей Сообщенія за 1810 годь сыр. 94.

теперь еще многіе промышленники Пермской Губ. отправляють суда вь малую Печору и привозять оттуда рыбу и другіе товары. Главныя затрудненія сего пути : мелководіе рѣкь и особенно болошистые и льсисшые берега ихb. Другой пушь : изb Камы вверхо по Вишерь, Колвою, Вишеркою, Чусовскимь озеромь, Березовкою и ръчкою Вологомь до Бухонина Волока, на 7 верстахь отдъляющаго ее опів ръки Нъма, соединяющагося cb Вычегдою, а сею cb Двиною.-Искуственное судоходство: на прежней границъ Вологодской и Пермской Губерній (*) чрезь болото Гуменцо прокопань каналь, называемой Сбееро-Екатерининским длиною 171 верств, соединяющій Стверную Кильттекущую (100) вb Вычегду, главную MY боковую ошрасль Съверной Двины, сь ръкою Журичемь вшекающимь вр Кильшму южную или Зырянку (шеч. об. 120), принадлежащую, посредствомь Камы, кв системь водь Волжскихь. Сообщение сие весьма важно для торговли Архангелогородской. Богашства льсовь

^(*) По Генеральному межевенію весь каналь находишся вь Вологодской Губернін.

и горb Сибирскихb — ошравляемыя пранmomb симb кb Архангельскому порту — вb состояніи поддержать самую блистательную торговлю, особенно естьли, какb предположено, соединятb Тагель cb Чусовою или Собь, впадающую вb Обь, cb Усою, текущею вb большую Печору.

Сообщение Балтійскаго моря св Чсрнымв.

Система Березинскаго канала. Оною соединены озера, лежащія вр Минской Губерніи, Плавіо и Берешша: изр перваго шечешр Сергучр вр Березину; а второе, текущею изр него рркою Берештою, соединяется ср Эссою, впадающею вр озеро Брлое, изр коего вытекаетр, вр Западную Двину, Улла. При устьяхр Сергуча и Берешты устроены боковые каналы: первый на 7 верстахр ср 3 шлюзами, другой на 2^{хъ} ср 2 шлюзами.

Для распространенія судоходства по симb рѣкамb, устроено еще другое соединеніе ихb посредствомb озера Себежскаго, соединеннаго cb рѣкою Свольною, впадающею вb Дриссу, текущую вb Западную Двину.

Огинскій каналь. Онb проведенb вb Минской Губерніи чрезв озеро Выгонозець, между Шарою текущею вb Нѣмень и Яцольдою, впадающею вb Припеть, а сія вb Днѣпрb. На пространствѣ 46 верстѣ длины онаго предположено устроить до 11 шлюзовь (*). Мухавицкій каналь прокопанный между Пиною, впадающею вb Припеть и Мухавицею, текущею вb Западный Бугь, главную побочную рѣку Вислы.

Назначеніе Коммуникаціи сей — доставить средство западнымь Губерніямь отправлять произведенія свои кь портамь Каспійскаго и Чернаго морей. Но главнымь препятствіемь оказываются кь сему пороги Западной Двины и Дньпра. Одно могло бы быть уничтожено исполненіемь предположенныхь де Витте Ость - зейскихь каналовь (**), а другое истребленіемь пороговь (***), что сь 1774 двятельно и производится: до сего времени разчищень порогь первый Кай-

(***) Они сосшавляють отрасли скаль Кариатскихь, на 72 версты по теченію Дибира; всбхь ихь счишають болбе 16, большихь 13, для плаванія опасны только 9.

^(*) Ошч. по Гл. Упр. Пуш. Сообщ. за 1811 и 1812 гг. сшр. 159.

^(**) Кр. Оп. Внутренняго Рос. Имп. водоходства стр. 56.

дацкій, Сурскій, Даханскій, Сшрблинскій и присшуплено во улучшенію Волынскаго, Званецкаго и Будиловскаго, за кошорымо плаваніе по Днбпру уже безопасно. Около опаснойшаго Ненасышецкаго, 6 порога, проведено, по правому берегу Днбпра, обходный канало длиною 170 саженей, чшо предположено усшроищь и во прочихо мосшахо по порогамо.

Судоходство по Сибири.

Вb Сибири до сихb порb нbmb еще искусшвенныхb водяныхb сообщеній (*): главною причиною сему малое населеніе и не обширный кругb дbятельности торговой, довольсшвующейся и пособіями естественными, произходящими отb направленія Сибирскихb pbkb. Трактb нынbшняго Сибирскаго судоходства: изb рbки Тагила по рbкамb: Турb, Тоболю, Иртышу вверхb по Оби и Кету до Маковскаго волока, гдb сообщеніе водяное

^(*) Каналь, вырышый знаменишымь Ерманомь вы 1584, оноло усшья Вагая (Вагайскій), не можешь почесшься исключеніемь. По причинь давнаго шеченія ръки по сему мъсшу, онь болье кажешся насшоящимь русломь, нежели каналомь. Длиною онь вь одну версшу и сокращаешь на 6 версшь извилину Иршыша. Водою весьма скудень.

и прекращается. Прежде отсюда волокомb (на 893 верств) доставляли товары до Ангары и оною до Иркушска, но шеперь, болће бо лѣшь, сей пушь, по причинѣ бысшрины рћки и пороговь, оставлень, а товары привозятся вь Иркутскь сухимь путемь. Оть Иркушска льтомь суда идуть по Байкалу вверхь по Селенгь до деревни Чертовкиной, находящейся вb 30 верстахb omb Байкала, на львомь берегу Селенги и оттуда сухимь пу-. memb на Кяхшу. Сb половины же Сеншября переплывши Байкаль, товары сь Посольской гавани ошправляются сухимь путемь. Изь Кяхты суда нагружаются при урочищь Стррлкв, вв 86 верстахь отв Кяхты. Осенью **Бздяшь сухимь пушемь до Посольской прис**тани, а зимою также сухопутно по трудной новой дорогь кругоморской, проложенной чрезь Химарь Дебень, высочайшій хребеть ropb Байкальскихb. Вb восшочную Сибирь идуть Леною до устья Алдана, иногда вверхь по Алдану, Маћ, Юдомћ до Юдомскаго кресша, гдъ прерывается дальнъйшее сообщение узкимь горнымь хребшомь, хошя по большой части отв Алдана уже товары перевозятся до Охотска сухимь путемь. Вь

свверной Сибири промышленники провзжаюшь иногда изь Оби вверхь по Вяху, изь / оной Волчанкою, между коей и рвчкою Черною, впадающею вь Енисей, не болве десяши версшь.

Rb дополненію о водяныхb сообщеніяхb вb Россіи надобно упомянушь: 1) об искуственной Финляндской Коммуникація, между разными връпостями отв Вильманстранда до Нейшлота. Она направлена по старой Шведской границь, безь всякихь шлюзовь. Каналы здЪсь: Кушвеленшайпольской, Кявкинской, Кукентайпольской и Талетайпольской. 2) О соединении Москвы ръки; сb Волгою; Шексны сb сbверною Двиною; Волги сь Дономь и Нѣмена, сь одной стороны, сь Вислою чрезь Царство Польское, а сь другой сь Виндавскимь портомь, чрезь Литву и Курляндію. Сb постепеннымb открытіемb водянаго сообщенія внушренняя торговля неимовърно распространилась. Избышки Губерній хлібородныхь, сокровища горь и лъсовь, произведения заводовь, фабрикь и мануфактурь, устроенныхь по больчасши близь судоходныхь ръкь, шой получивши надежный сбышь, усилили и

ободрили промышленность производящую и наполнили Россійскія гавани. Не говорю уже о весьма значишельномь выигрышь, произходящемь ошь шого, чшо многія тысячи рукв и еще болве лошадей, употреблявшихся прежде на доставление произведеній кb портамb и требовавшихb чрезвычайной суммы для своего содержанія, теперь, cb устроенiemb искуственнаго водоходства, могуть быть, гораздо сь большею выгодою, употреблены на земледъліе и для другихь промысловь (*). Кромь того, водяное сообщение, облегчая сбыть произведеній, имћло большое вліяніе на плашу за провозь, а сь эшимь вмѣстѣ и на самую цѣнность предметовь. Исчислено, что по соединеніи Дона cb Волгою цёны за провозb

(*) По исчисленію Ламблардія 5 лодочниновь могушь провесши вь извъсшное время по наналу шаную шяжесшь, для провоза коей вь шо же время и на шо же разсшояніе надобно было бы 83 лошади и при нихь 21 проводникь. Но какь часшь земли, засъянная для прокормленія одной лошади, можешь продовольствовашь 8 человънь, слъдовашельно не принимая вь разсужденіе другихь издержекь, ошношеніе издержекь при провозахь водою и сухимь пушемь будешь какь 1:137.

Digitized by Google

уменьшашся по крайней мбрћ вђ 24 раза прошивь нынћшнихь. Тогда не будешь шой несоразмбрносши вь цћнахь, какая шеперь находишся вь разныхь Губерніяхь на одинь и шошь же предмешь. Такь на прим. куль муки ржаной прошлаго (1826) года осенью сшоиль: вь Пензъ 5 руб. 80 коп., вь Харьковъ 5 руб. 40 коп., вь Курскъ 5 руб., вь Тамбовъ 4 руб. 70 коп., вь Курскъ 5 руб., вь Тамбовъ 4 руб. 70 коп., вь Сарашевъ 3 руб. 17 коп., вь Полшавъ 3 руб., вь Екашеринославлъ 2 руб. 40 коп. и вь шоже время вь Москвъ: 9 руб. 8b Твери 12 руб., вь Пешербургъ 15 руб. 50 коп., вь Новгородъ, Ригъ, Пешрозаводскъ 16 руб., вь Минскъ и Псковъ 18 руб., а вь Мишавъ 18 руб. 81 коп. (*).

(*) Спб. ВЪдомосши 1826. N. 86.

	4				
	R	ла	д и.		
	сп	гной.	И пого.		
Ι. Πο		1825	1824	1825	
A. Bb (1	1	
a) Hpesb	•				
наль				l	
1. Выш					
судо	788	65,664,011	97,709,719	77,291,062	
2. Тихв					
судо	632	14,262,424	13,996,432	15,226,712	
3. Mapi					
судог	179 [.]	9,410,90	9,501,9 45	13,564,568	
b) Чрезb Ј					
ро оп		· · ·			
прист					
Изb вс	458	1,521,379	1,972,602	1,747,686	
лђеных					
плошов			· ·		
цбна ко		· .			
зана вы			• • • •		
кладью.					
И шого ві			· · · ·		
судов		,	· · · · · · ·	·	
	057	90,858,721	123,180,698	108,830,028	
		•	,	i 15	

Ī	a R	ла	д и.		
	Част	пной.	И шого.		
	1824	1825	1824	1825	
þ	1,456,927	1,075,293	1,766,918	1,090,158	
5	19,003,081	10,856,362	19,803,221	10,973,418	
j.	241,3 29	301,362	263,709	312,586	
Þ	20,701,337	12,233,017	21,833,848	12,376,157	
7	122,328,394	103,091,738	145,014,546	121,206,185	
5	198,335	3,204,998	208,335	6,979, 7 83	

	ла	д и.		
	пной.	И того.		
II. По рѣ	1825	1824	1825	
А. ВЬ Стс Москефо В. ИзЬ М9 Зазимон	13,161,296 1,005,829	14,126,369 2,224,986	15,328,105 1,005,820	
Москн менск сро		48,730	١	
III. По А. КЬ Асп судов В. ИзЬ Ас судов 5	5,001,995 7,768,911	7,449,615 6,9 ^{55,535}	6,961,28 2 7,771,611	
С. Между на Волгі и Рыбин края бы ніи суд			-	
званія, и за ошь я и до Зо я Кладь изь				
обращен во внуп а друга счеть с				
вb Мосі тербург				

15,*

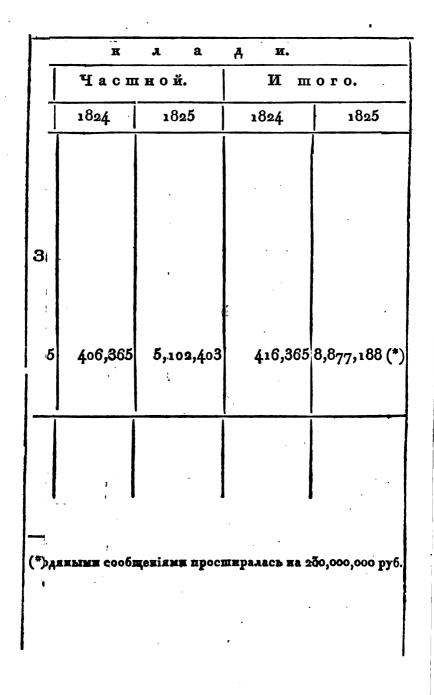
<u>اً</u>	ĸ	ла	д и.		
	Част	ной.	И шого.		
	1824	1825	1824	1825	
		1,619,009		1,619,009	
				-	
	3 ,464 ,4 65	3, 897,654	4,118,621	5,171,158	
I	396,569	4 87.926	396,569	487,296	
1					
				1	

1	R	ла	д и.		
	[acm	ной.	И шого.		
	324	1825	1824	1825	
суд плоп люс мач и б В. Отр	38,120	585,795	738,120	∙ _ 585, 795	
Двин рѢкb щихb		13,387,275	11,044,034	13,387,275	
И шого суд пло		•	11,044,034	13,387,275	
V Отb Н ни, с п	36,078	1,543,550			
VI Отb Ю су,					
		4,745,776		16	
		• • •	Dig	itized by Google	

a	R	J A	д 🖕 и.		
Γ	Часп	пной.	И шого.		
	1824	1825	1824	1825	
-			1,585,807	· · · · · · · · · · · · · · · · · · ·	
3	1,191,252	460,704			
х - 2	2 48,708	174,608		· · ·	
7	7,406,011	7,810,647	8,141,656	7,975,003	

1			hite and the second		البينة المرجعين والأقرير والأما		
	31	.Л.	a	А	и.		_
	Часпиной.			И шого.			
B. Omb r Днђст	824	18	25		1824	1825	
CV40	73,850	. [57,473				
плоп XI. По С А. Кb гельску		<u>0</u> 4	7 8,3 96		ι.	n st	
і плог	91 ,12 1 84,226		7 5 ,784		7 27,0 38	7,210,6	37
судо Чрезb Cl	04,220	r 7	60,777		. · · ·		
нинскі шло су ХП. Л				•	13,625	57,9	o5
А. По И Б. — Т В. — Т	•	÷,			F		
Всегожb шямb С сообщен		.1.2	· · · ·			~	
судо "1	19,996	170,2	31,943	214	, 150, 889	194,247,9	99
(*) Moex						16*	}
					, Dig	jitized by Goog	gle

÷.,



3) Суда употребляемыя.

Tarb называемыя Вышневолоцкія лодии, длиною omb 7 до 12, шириною omb 2 до 21 саженей и глубиною ошь 21 до 3 аршинь; разшивы, коломенки, макшаны. Сшрояшся вь Нижегородской, Костромской, Вятской, Казанской, Пермской и Оренбургской Губерніяхь; ходять по Волгь до Рыбинска; имѣють острое дно и парусы; разнятся между собою величиною (*) и чистопою ощдълки; груза на нихь бываеть оть 10 до 8000 пудовь; имъющія же менье сего называюшся полуразшивами. Разшивы сшрояшся вь селахь Болохнь, Рабошкахь и Сокольокомb. Лодки или завозни, вмЪщающія ошb 2 до 3 шысячь пудовb. Плоскодонныя суда: барки, струги, гусянки и бархоты; строятся вb Олонецкой, Новгородской и Костромской, шакже вb Орловской, Калужской, Тульской, Рязанской и Владимірской Губерніяхb. Гусянки и струги употребляются болье по Окъ, строятся безь мачть, св низкими

(*) Разшивы бывають дливою оть 5 до 8, тириною оть 2 до 24 саженей, а глубиною оть 24 до 3 арт. Моншаны длиною оть 18 до 20, тириною оть 54 до 4 саженей, а глубиною оть 24 до 34 артинь.

. :

٩

17/

боршами, клади поднимающь до 22,000 пуд. Bb Іюнь и Августь, придълавь мачны и парусы, плавають на нихь по Волгь, но не далье. Варки вь общемь упошреблении по Волгћ и Окћ, вмћщаюшь omb 4000 до 12,000 груза. Ладыя, на коихо возишся соль по Камб. длиною строятся по дну 30, а шириною 7 саженей и 2 аршина. Грузb omb 65 до 75 m. пудовь соли. Соляныя суда (межеумки) меньше первыхь, длиною 28, шириною 6 саж. 2 ар. вышиною 3 ар. 10 вер. Бархопы, меньшія изb соляных судовь, строятся вь Пермской и Вяшской Губерніяхь безь мачшь и парусовь: на нихв возишся соль до Перми и Нижняго Новгорода (*). Грузишся отв 28 до 30,000 пудовь. Длиною бываюшь 22, шириною 4 саж. а вышиною 3¹ ар. Камскіе шишики длиною omb 8 до 15, а шириною omb 5 до 6 саженей. Каюки ходять по Камь и Волгь до Кавани и Богородска, св владью ошв 200 до Зоо пудовь. Дощанники упошребляющся на Объ, Томъ, Енисев и Кешу, плавають

(*) Суда сb промысломb до усшья Камы, 900 версшь, при шихой погодb, проплываюшь вь 10 сушовь, а ошшуда вверхь по Волгb, завозомь, до Нижняго Новагорода; 600 версшь, ошь 4 до 6 недbль.

волока до Тобольска и отв Маковскаго изь Тобольска вь Томскь. Подобныя суда употребляются по Ангарв и Байкалу. Введены недавно и пароходы. --- На судахb, про-ходящихь Ладожскимь каналомь, груза обыкновенно полагаешся: на баркахb муки ржаной отв боо до 700 кулей, пеньки 500 и 600 пудовь, жельза 6,000, а иногда 7500; на полубаркахь вдвое менье; а на лодкахь муки ржаной 100 и 400 кулей; пеньки 2500 и 3500 пудовь; жельза 400 и 500 пудовь, при управленія 10 или 12 человѣкь. Теперь, по предложенію Г. Министра Финансовь, Высочайше учреждень Частный Комитеть для изслёдованія всёхь мёрь, могущихь облегчишь посшройку купеческихь кораблей и вообще встхю судовь перевозныхю.

4) Управление путями сообщения.

Россія, вb ошношенія управленія пушями сообщенія, разділена на 10 округовь. Первый, завідываешь сисшему Ладожскаго, Новгородскаго и Выппневолоцкаго каналовь, заключая Гг: С. Пешербургскую, Новгородскую и Тверскую. Вшорой — сисшему Свирскаго, Сясьскаго, Тихвинскаго и Маріинскаго каналовь; Губерніи: Олонецкую, 17*

часть Тверской, Ярославской, Новгородской и С. Петербурской. Трешій, разділяющійся на э отдоленія, нижнія части Волги отв Тверской Губерніи до самыхв усшій, со впадающими вb нее рънами, и гидравличеснія рабоны вb Москвb и Моршанскb; Губерніи: Московскую, Ярославскую, Косшромскую, Владимірскую, Рязанскую, Калужскую, Казанскую, Пермскую, Вашскую, Оренбургскую, Симбирскую, Сарашовскую, Астраханскую, часть Пензенской, Тамбовской и Орловской. Четверный — систему Ивановскаго нанала рвки Дона и воды моря Азовскаго; Губерніи: Таврическую, Воронежскую, Казанскую, часшь Тульской, Курской, Тамбовской, Саратовской, Слободско-Украйнской, Екатеринославской, Грузіи и Земли Донскихь казаковь. Пяшый-систему рѣкь Дкьпра, Донца, Буга, Днѣстра и работы при Днѣпровскихь порогахь; Губерніи: Черниговскую, Кіевокую, Полшавскую, Херсонскую, Подольскую, часть Смоленской, Могилевской, Орловской, Курской и Екатеринославской. Шестой --сисшему Огинскаго канала, pbrb Волыніи и Бълосшона и ръку Нъмень; Губерніи: Волынскую, Минскую, Гродненскую, Виленсную и часть Кіевской. Седьмой — оистему Березинскаго нанала, ріку Двину и воды Балшійскія; Губерніи: Витебскую, Курляндскую, Лифлиндскую, Естландскую, часть Минской, Могилевской и Виленской.— Осмой — систему Финландских водь, отв Финскаго залива и Ладожскаго озера до Білаго моря: — всю Финландію. Девятый систему водь Сівернаго канала; Губерніи: Архангельскую, Вологодскую, часть Периской, Вятекой и Олонецкой. Десятый систему Сибирскихь водь: — всю Сибирь и

часшь Периской Губерніи.

5) Пошлина съ судовъ.

Пошлина cb судовb, идущихb кb Петербургу, платится cb длиновой сажени судна. Кладь раздbляется на два разряда: кb первому опиносится пенька, сало, рожь, cbмя конопляное, масло, металлы и металлическія издbлія; а ко второму—молошый хлbбb, жизненные припасы и другіе товары, принадлежащіе кb внутреннему продовольствію. Суда, нагруженныя кладью перваго разряда платятb ch сажени по 15, а cb клади втораго разряда по б рублей.

6) Торговые города.

По есшественному положению и полишическому состоянію Государства, внушренняя Россійская шорговля не вездо можеть быть равно двятельна. Населенность городовь, и особенно большихь, представляя болће возможносши и средство сбывашь издрлія промышленносши сельской и мануфактурной, доласто ихо, нокоторымо образомь, средошочіями, вь коимь направляешся обращение капишаловь, а cb симb вмbсть и двяшельность торговли. Первостепенные изв торговыхв городовь: Москва. Находясь вb срединв населеннвишей часши Государства, богатая издревле средспівами промышленносши, она есшь главнъйшее мъсшо для внушренней торговли всей Россія; и довольсшвуя ежегодно произведеніями своихь мануфактурь отдаленнъйшія мъста Имперія, составляеть, нъкошорымь образомь, народное запасное хранилище мануфактурных в произведеній а посему шрудно, и даже не возможно, опредблишь ежегодный торговой оборотb cero roрода. Казань. Что Москва для средней Россін, то Казань для восточных Губерній.

Отдаленность ея отв объихв столицв и мъсть приморскихь, положение при пересъченія большихь дорогь, ведущихь вь Вяшку, Тобольско и во всю Сибирь, во Оренбургь, Уфу, Уральскь и во всь степныя мьсша и крѣпосши, рѣки шекущія по Губерніи Волга и Кама, а на границь Сура, Вешлуга и Вяшка, все сіе чрезвычайно способствуеть торговлѣ сего города. Волгою привозять изь С. Пешербурга всв иностранные Европейскіе шовары, а изв Асшрахани Персидскія и Кизлярскія произведенія; Камою изb Сибири и Перми заводскія изділія; изв Вяшки, сухопушно, холсшь, медь, хмѣль, масло коровье; изb Оренбурга-Бухарскіе и Хивинсніе шовары. Вb Сибири: — Тобольско, обязанный шорговлею шакже выгодному своему положенію на большой дорогь изь Европейской Россія вb Сибирь. Торгь двяшельныйшій бываешь здъсь весною, когда изь внушренней Сибири привзжають Россійскіе купцы и дожидаются вскрытія рркв. Зимою боле производанися торговля cb Азіятцами. Иркутско, важнойшее мосто Сибирской торговли: сему особенно содъйствуеть близость вы границамы Кишая, значительное

участіе нупцовь Ирнушенахь вь торговль Америнанской Кампаніи и существовавшія двь ярманки, одна сь 15 Ноября по 1 Генваря, а другая сь 15 Марша по 1 Мая, на ком привозимо было шоваровь болье нежели на 1,200,000 рублей (*).

Примых. Изb мbcmb, представляющихb важныя выгоды для торговли вb Сибири, особенное заслуживаетb вниманie Бухтарминская крbпость. Положенiе ея близь одной изb судоходныхb рbкb Сибирскихb, между многими торговыми городами Россіи, Китаемb и нbкоторыми Азіятскими Государствами, даютb ей преимущество предb Кяхтою.

Впоростепенные торговые города, вb Европейской Россіи: *Ярославль*, Воронежб и, по мbновому торгу, Оренбурев (**); вb Сибири: Томскв, лежащій на большой Сибир-

^(*) Указомь 1827 года Апрбля 8, срони сіи сокращены. Теперь назначено вь Ирнушскъ бышь одной ярманкъ сь 1го Декабря по 1е Генваря.

^(**)Вb лучшіе годы вымбниваешся здбсь однихb барановb и овець ошь 25,000 до 35,000. - Сиб. Вбсш. 1820 г. сшр. 355. Торговля сего города, при шеперешнемь военномь охраненіи каравановь, безь сомябнія весьма распросшранищся.

ской сухопушной дорогв; Тара, Туринскь, Барнауль, Бійскь, Кузнецкь, Красноярскь, Троицкосавскь, Клхта (*), Якутскь и Петропавловскь. Впрочемь каждый городь имбешь свои еженедбльные шорги, маловажные сами по себь, но составляющіе значишельность общей шорговли внушренней.

7) Ярманки.

Нижегородская, переведенная **B**b 1817 году изв Манарьева; начинаешся вв первыхв числахв Іюля и продолжается до конца сего мбсяца, а иногда и до половины Августа. По сррзду торговцевь и по количеству привозимыхь товаровь, ярманку сію можно почесть значительньйшею вр. Европћ, особенно со времени перевода ея на новое мbcmo. Прежде, вb самый счасшливый для Макарьевской ярманки 1814 годb, привезено было шоваровь по смътамь на 50,000,000 рублей: вb 1819 же — на 139,101,000 руб., и даже, вb неблагопріятной для торговли, 1820 годь на 95,750,000; вь шой суммь одного жельза на 12,744,769 руб. и казна за наемь лавокь получила 350,000 рублей. Вь 1821 году

(*) Относительно внутренняго торга.

шоваровb показано на 138,207,881, а вb 1823 на 94,580,000 рублей. Вb 1825 году одного чаю привезено было сюда изв Кяхшы 24,000 ящиковь и жельза изь Сибири около 1,260,000 иудовь. Впрочемь шорговля вb послъднія лоды на Нижегородской ярманић, прошивь прежнихь, описпала во многихь ошношеніяхь: монешы было гораздо менће вb обращеніи и цѣна шоваровь ниже. Причиною сему полагають во первыхь упадокь взаимнаго кредита ошь часшыхь банкрошсшвь, а во вшорыхь прекращеніе торговыхь доль сь Армянами, завупавшими прежде здрсь на нрсколько милліоновь шоваровь для Грузім и Кавказскихь земель, которые они получають теперь изь Лейпцита. На ярманку сію привозяшся всь извЪспиныя Европейскія и ошечесшвенныя мануфакшурныя и заводскія изділія. Народа бываеть до 600,000 человъкь. Коренная — вы тридцати верстахb omb Курска, при Богородскомь Знаменскомь монасшырь, бываешь вь 9 пяшницу по Пасхв. Торгь болье производишся лошадьми. Товаровь привозишся на 10,000,000 рублей и болев. Во 1815 году привезено было боле нежели на 7,000,000, вь помь числь изделій сельскихь почши на

Зо,000 и лошадей приведено было изв Крыма и земли Донскихь Казаковь на 460,000 рублей (*). Вb 1818 поваровь было на 14,000,000, и замbчашельно, что вb числb товаровb на значишельную сумму (150,000) находилось нушановb, выдћлываемыхb шерспяныхb врестьянами Курской Губерніц (**). Народа сшекаешся до 70,000 человъкв. Црюпинскаяна Хопрь, вь Урюпинской сшаниць, начинаешся сb половины Сеншября и продолжаешся по 10 Окшября. Изв товаровь привозяшся болье Азіяшскіе; торгують и лошадьми. Калнская-богат вишая ярманка вв Финляндіи, вb Улеаборгской Губерніи, бываетb вь Февраль и Августь. Бердигевскія-Житомирскаго повъта, вр мъстечкъ Бердичевъ; дна cb 12 Іюня-продолжается двb, а другая cb 15 Авгусша четыре недьли. Вb здъшней шорговль, вромь Русскихь, много учасшвуюшь купцы изь Галиціи, Молдавіи, Валахіи, Турція и Пруссів. Привозятся обыкновенибумажныя изделія; также но шелковыя пригонь бываеть скота весьма значителень.

^(*) Моск. Въд. 1815 года.

^(**) Съвер. Почша 1818. N. 64.

Людей бываеть до 100,000 человъкь; шоваровь на 3,200,000 руб. серебромь. (*). Роженскія — Полтавской Губерніи вь городь Ромнахb. Ихb четыре: на Масляницb, вb Вознесенье, вb Ильинb день и вb день Св. Михаила; первая и вторая продолжаются недблю, третья 20, а послёдняя 10 дней. Торгують болье рогашымь скошомь и шабакомь. Товаровь привозищся на первую на 500,000, впорую на 4,832,000, на прешію на на 20,000,000, на послёднюю на 400,000 рублей. Народа бываеть до бо,000 человъкь. Ярманки Лебедянскія: одна Троицкая, бываеть вb Маћ, а другая вb Сеншябрћ, Покровская; объ продолжаются отв 10 до 15 дней. Торгв на нихь большею частію лошадьми, рогашымь скотомь, кожами и жельзомь. Оборошь до 7,000,000 рублей. Людей бываешь до 10,000 человъкв. Ирбитская, продолжающаяся cb 15 Февраля по 15 Марта. Вb 1814 году на ярманку сію было привезено разныхь шоваровь на 5,015,800 рублей (**); изь нихь наиболье сбывались: бумажныя

(*) Ком. Газ. 1827. N. 39.

(**) Mem. de l'Academie de S. Peter. t. VI. p. 702.

издолія, сахарь, фарфорь, фаянсь и шелновые. Народа бываеть до 18,000 человъкь. Ростовская — Ярославской Губерніи вb Ростовь, начинается cb четверга первой, продолжается до третьей недбли Вели-Поста. Стеченіе народа бываешь каго чрезвычайное: до 100,000 человbкb. Bb 1818 году шоваровь привезено было болье нежели на 25,000,000 рублей, вв томв числъ однъхь поярковыхь шляпь на 190,000, мыла на 615,000 и пригнано лошадей на 300,000 рублей (*). Парская — Костромской Губерніи Юрьевb — Поволжскаго убзда, вb селб Парскомь, бываеть вь посльднихь числахь Августа. Товаровь привозится, купцами разныхь Губерній, слишкомь на 2,000,000 рублей. Пензенская, Петровская, на коей вь привозъ бываеть, товаровь годами, на 2,000,000 рублей. Двв ярманки Бугульмскія Оренбургской Губерніи вb городь Бугульмь; одна бываеть 8 Іюля, другая 14 Сентября; первая продолжается 3, а вторая 28 дней. Торгують болье лошадьми; обороть бываеть до 1,000,000 рублей. Царицынская,

(*) Moch. Bbg. 1818.

важная по торгу скотомb: вb 1814 году было на оной до 500,000 однохо овець и до 30,000 головь poramaro скота. Ярославскія: — изb' mpexb бывающихb здbсь ярмановb, 5 Марта замбчательнойтая по торгу лотадьми. Свеская, называющаяся временною, бываеть вр концъ Октября (до 1,000,000). Чепньре ярмании во Харьковь: 6 Генваря, на Тройцынь день, 15 Августа и 1 Октября; первая и шрешія продолжается болье 15, а вшорая и послђаняя по 12 дней; на первую сшекаешся до 40,000, на вшорую до 10,000, на шрешію до 35,000, а на чешвершую до 15,000 человъкь. Товаровь привозять на первую на Зо,000,000, на впорую на 2 мил., на прешью на 25 милліоновь, а на послъднюю на 15 мил.; разпродаешся около 3 чешвершей. Мещееская, Петровская, на которую привозится товаровь болье нежели на милліонь; вb 1815 году лошадей пригнано было слишкомb на 100,000 рублей. Ярманка вb Луганской Станицъ, cb 15 Августа по 6 Сентября. Сюда разныхь товаровь привозится на сумму до 4,000,000, а продаетися на 3,000,000 рублей. Двв ярманки вв Носо-Черкаскь: одна cb Тройцына дня продолжаешся недьлю, другая св 14 Сеншября — 9 дней; сшекается на первую до 10,000, а на вторую до 15,000 человѣкb. На первой торгують разными мануфактурными изделіями, а на вшорой преимущественно овчинами и шишыми овчинными тулупами. Обороть бываеть на первой на 1,100,000, а на вшорой на 2,300,000 руб.; продается около четвертой часши. Пяшь ярмановь вв Ново-Міргородь: 1^я на Похвальной недбль, 2^я вь Тройцынь день, 3^я 8 Сеншября, 4^я 26 Окшября, 5^я вb день Ср**б**шенія Господня. Торгb производишся болье рогашымь скошомь, лошадьми и кожевеннымь шоваромь. Оборошь бываеть на 1,928,000 рублей, продается на 265,000. Четыре ярманки вв Елисаветьерадь, Херсонской Губерніи: на Средоврестной недбль Великаго Поста, 23 Апреля, 29 Іюня и 1 Сентября. Товаровь, преимущественно пушнаго и желбзнаго, привозищся на 1,500,000 рублей, а продается на 250,000. ярманки Черниговской Губерніи вb ДвЪ Стародибь:---одна вв Пяшницу на первой недоли Великаго Посша, а другая на десящой недьль по Пасхь; продолжаются по 12 дней; шоваровь бываешь на 1,500,000, продаешся

на 1,000,000; на ярманку сбирается до 10,000 человъвь. Три ярманки Полтавской Губерніи вь Кременгуев: Зо Генваря, 24 Іюня и 1 Сентября; первая продолжается недблю, а двб послёднія по 10 дней; на первую привозится товаровь на 2 милліона, на вторую столько же, на послёднюю на 1,500,000; народа бываеть на первой до 5000, а на послъднихь до 10,000 человъвь. Гродненской Губерніи Волковискаго убзда вb мbсшечкв Зельев cb 4 по 20 Августа. Товаровь бываеть на сумму до 3,000,000 рублей; продается половина; народа собярается до 5000 человъкв. Той же Губернія Бресшскаго увзда вв мвсшечкв Приборовѣ три ярманки: cb 24 Іюня по 1 Тюля, cb 15 Августа по 1 Сентября и cb 1 по 15 Октября. Торгв производится преимущественно издрліями Русскими и скотомь. Товаровь привозишся на первую на 200,000, на вторую на 1,500,000, а на третію на а продается на 42,000; 960,000 2,200,000, и 1,920,000 рублей. Полтавской Губерніи вь Переясловль, св 28 Августа 8 дней; стекается на оную до 20,000 человъко; торгуюшb виномb, лошадьми, домашними дере-

вянными издёліями и посудою: оборошь на

1,363,000 рублей. Три ярманки Екашеринославской Губернін вb Павлоградь: 25 Марта, вь Духовь день и 1 Окшября. Продолжаюшся по 10 дней; сшекается на оныя до 10,000 человъкь; торгують болье рогатымь скотомь, коего пригоняется на 1,000,000 руб. Двђ ярманки вр Тажбоеб: одна на десящую недълю по Пасхь, а другая 22 Окпября; продолжаюшся по недбль; привозишся большею частію хлъбь, красные и овощные товары, и пригоняются лошади. На первой бываеть вь обороть до 1,000,000 рублей и стекается народа до 20,000 человъкь; вр 1815 г. однъхь лошадей пригнано было слишкомb на 100,000 рублей. Свинская-близь Брянска, собирается вь конць Сеншября и продолжается до 22 Октября. Обороть на 800,000 рублей. По невытодности мѣстоположенія близь монасшыря, по причинъ отдаленности omb города и при затруднении строить ежегодно лавки, торговля здршняя упадаеть. Шкловская ---Могилевской Губерніи вь мѣсшечкѣ Шкловѣ, бываеть Великимь постомь. — Хиславицкая — пой же Губерніи Мспиславскаго убяда вb мbсшечнb Хиславичахb — бываешb вb Іюль. — Вb Сибири замьчашельньйшія 18

ярманки: Енисейская — бываеть вь городъ Енисейскв вь Авгусшь мвсяць : сюда много привозишся шоваровь Сибирскихь и Китайскихb. Bb 1817 году хлбба привезено было изb Енисейскаго, Красноярскаго и Туруханскаго увзда на 4,000,000, а ошправлено разныхь произведений болье нежели на 3,500,000 руб. — Мангазейская, бывающая вb Іюнь и Іюль; торгь производится преимущесшвенно мѣхами. — Сверхь сего, для распространенія торговли терстью, по представленію Г. Министра Финансовь, предположено завесши особенныя ярманки, на которыя, кромћ шерспи, могли бы бышь привозимы краски, инструменты и другіе предметы для сукноделія нужные. Ихо дво линіивападная и восточная; однь изь нихь должны быть лётнія, а другія зимнія. Во западной линіи лотнія: вb Полтавь Сампсоньевская cb 27 Іюня по 15 Іюля. Вb Ромнахь: Ильинская cb 20 Іюля по 10 Августа. Вb Харькое - Успвнская св 15 Августа по 1 Сентября. Bb Kiest-Успенская cb 15 Августа по 1 Сентября.—Зимнія: вв Орлб—Крещенская cb 6 по 20 Генваря. Вb Кременгуеб-Србшенская св Зо Генваря по 15 Февраля.

Линія Восшочная. Лёшнія ярманки: вb Воронежь — Десяшая, и како она бываешо и во Маб и во Іюнь, шо начало ся полагаешся со окончаніемо обыкновенной ярманки со шёмь, чшобы она продолжалась шри недёли. Во Нижнемъ Ломовъ — Назанская со 8 по 24 Іюля. Зимняя: во Касимовъ со 17 Генваря по 1 Февраля.

8) Портовые города. 🗸

Приобрѣтеніе приморскихь береговь, доставя Россіи возможность участвовать вы общей торговлѣ Европы, дало и независимое направленіе внѣтней ся торговлѣ. Гавани, изь коихь она наиболѣе производится:

а) На Балшійскомb морb: Кронштатb важнbйтая, Рига, Нарва, Ревель, Гапсалb, Перновb, Аренсбургb, Балшійскій портb, Либава, Виндава, Выборгb и Фридрихсгамb, кромb многихb гаваней, находящихся вb новоприобрbтенной Финляндіи.

b) На Вћломb морћ: Архангельскb, Онега и Кола.

с) На Черномb: Одесса (сдбланная на Зо лбшb вольною гаванью), Очаковb при усшьб Днбпровскаго Лимана сb весьма хорошимb 18*



рейдомb, Евпашорія или Козловb, Севасшополь одна изb лучшихb гаваней вb Европb, Балавлава - поршb хорошій, но шbсный, Судакb, Θеодосія cb хорошимb рейдомb, Керчь небольшая гавань, Ениколь-собсшвенно бухша Керчи, якорное мbсшо весьма хорошее, Ялша - якорное мbсшо; сюда приходяшb за сшроевымb и дровянымb лbсомb.

Примьг. Черноморская торговля по направленію своему раздоляется на западную и восшочную. Одесса есшь главнайшее масто для западной. Сношение cb Польшею, Пруссіею и Австріею и все изобиліе Губерній западныхь ошь Дуная до Дньпра поддерживають еще ходь здъшней торговли, хошя нѣсколько уже лѣшь, какь Черноморская торговля находится вв критическомь положении. Причиною сему можно незнаніе всѣхь исшочниковр положишь торговли: вст предприятія торгующихь здрсь купцовь ограничились вывозомь хльба, а посему, ср уменьшеніемр шребованій на оный, упала примътно и торговля. Восточная, судя по великимь средствамь и источникамь, едва можеть почесться существующею.

d) На Азовскомb: Таганрогb. Выгодное положеніе сего порша относишельно внутренняго судоходства чрезвычайно можетb способствовать его торговль, особенно по соединенія Дона cb Волгою. Для большаго же поощренія торговли, Таганрогу даны на 15 льтb вcb тьже льготы, накими пользуется Одесса (*). Ростовь довольно важная пристань: здbсь складывается Сибирское жельзо, назначаемое кb отпуску изb Таганрога. Маріуполь: сюда доставляется изb мbстb войска Донскаго и Черноморскаго вb большемb количествь соленая рыба, отправляемая посль сухопутно вb Польскія Губерніи.

Примът. Для большаго распространенія мореплаванія на Азовскомь морь, предположено, по мньнію Государственнаго Совьта, Зо Октября 1817 года Высочайте утвержденному, устроить еще пристань у Обыдочной Косы.

е) На Каспійскомb: Астрахань, Дербенщb и Куба.

(*) Высочайшій Ун. 1825 года Ноября 4.



f) На Восточномо Океано: Петропавловско и Авача. Первая пристань, при больтей населенности Сибири, можето сдблаться чрезвычайно важнымо портомо: по мостоположенію своему, она есть единственное мосто для торговли: во 10 или 12 дней оттуда можно быть на одномо изо островово Японскихо, во 40 на берегахо соверозападной Америки, во Калифорніи и на островахо Сандвичевыхо, во 20 или 25 дней на острова Филиппинскіе и Маріанскіе, во 40 или 50 на самые южные острова Южнаго Тихаго моря, на берего Малайскій, во Китай, Кохинхину и Сіамо.

9) Св къмв торговля производится.

Торгb производишси, изb поршовb Балшійскаго и Бѣлаго морей: со всею Сѣверною и Западною Европою, сb Сѣверными Америнанскими Шпашами (*) и сb Сѣверо-Аме-

^(*) Уже около 36 лють производищся у нась шорвовля сь Съверною Америкою, но по большой часши на Американскихь норабляхь, причиною сему опасеніе Рускихь купцовь шорговашь вь мъсщахь ошдаленныхь и стъснишельныя мъры Правишельсшва Шшашовь сь шоваровь привозимыхь на

риканскими колоніями. Изb Черноморскихb: cb Южною Европою, Турцією и Египmomb (*). Изb гаваней Каспійска́го моря: cb Персією и другими Азіашскими Государсшвами.

10) Предметы торговли.

Товары привозимые моремb a) Балшійснимb: сахарный песокb, соль, кофе, вина, разные плоды, мешаллическія, шелковыя, шерсшяныя и бумажныя издёлія, пряденая

Рускихь норабляхь берешся болье (5030. р.) пошлины, нежели сь привезенныхь на корабляхь Американскихь. Теперь Американцы упошребляюшь на сію шорговлю ежегодно болье 100 кораблей, подымаюющихь ошь 40 до 50 ш. ласшовь. Вь 1824 году ввезено вь Соединенные Шшашы Рускихь произведеній, на Американскихь корабляхь, на 2,179,468 долларовь (1), да на иносшранныхь суммою на 30,195 д., а привезено вь Россію: Американскихь произведеній вь Американскихь корабляхь на 92,766 дол. и иносшранныхь на 159,215 д. (Ном. Газ. 1825 N. 66.)

(*) Изь донесенія нашего Генеральнаго Консула вь Аленсандрім видно, чшо вь 1823 году прибыло изь Одессы, Таганрога и Өеодосіи 66 кораблей, сь грузомь цёною ня 1,500,000 руб. (Коммер. Газ. 1825. N. 5).

 (г) Долларъ, на наши деньги, сосшавляетъ около 525 копвекъ.

хлопчашая бумага, краски, шелкв сырець и деревянное масло; а вывозяшся : ленb, сало, пенька, мешаллы, преимущественно мбдь и жельзо, льняное съмя, льсь, полошна, щешина, потать и веревки. b) Чернымь и Азовскимь морями привозящся: плоды, шелкь сырець, масло деревянное, вина, бумажныя матеріи и курительный табакв; а вывозяшся: хлъбь, изключишельно почши пшеница, сало, жельзо, воскв, перья и кожи. с) Каспійскимь моремь: шелкь сырець, бумажныя издблія, шали, и хлопчатая бумага; а ошпускающся: сукна, мёдные и желёзные товары, бумажныя и шелковыя изделія. — ВЬ Америку преимущественно вывозятся: полошно, сшеклянная посуда, пенька (*), парусина, лень, щешина, снасши, кожи, пухь и зеркала. Сухопушно привозятся по Европейской западной границь: шелкь сырець, виноградныя вина, пряные коренья, золошо и серебро вь издъліяхь, шерсшь, бумажные товары и галантерейныя вещи; а вы-

(*) Теперь вывозь ея значищельно уменьшился сы mbxb порь, какь начали разводишь ее вы самой Америкь и на судахь упошреблящь вмБсщо пеньковыхь канашовь жельзныя цьпи.

возящся: лbcb, воскb, пенька, льняное сbмя, выдбланныя кожи, лень, хльбь и канашы. Изь Турціи: вина, сарачинское пшено, южные плоды, бумага, шелкв, шабакь, деревянное масло, трубки и драгоценные камни; а вывозящся: жельзо, лень, рухлядь, холств и разная металлическая посуда. Изb Персіи привозятся: бумага хлопчатая сырець, бумажныя изделія, шелию и шелковые разные повары; а вывозяпся: сишець, разные шерстяные и шелковые шовары и сукна. Изв пограничныхв Азіашскихь земель привозятся: сарацинское пшено, чай, хлопчашая бумага пряденая, мягкая рухлядь и скошь; а вывозящся: разныя бумажныя изділія, кожи, мідь, жельзо, олово, мука, сукна Россійскія и шелковые шовары. — Изb Кишая: чай, кишайка, разныя бумажныя матеріи, леденець, разныя шелковыя машеріи; а вывозяшся: мягкая рухлядь, кожи, юфшь, шикb, сукна, сургучь и апшекарскіе припасы.

11) Сухопутная внъшняя торговля.

Производишся: a) cb Швеціею изb Новоприобрътенной Финляндіи; b) cb Пруссіею и Германіею изb Губерній: Виленской, Грод-

Digitized by Google

ненской, Волынской и часшію Подольской; c) cb Турцію изb Бессарабской области и Губерній Подольской и Херсонской; d) cb Персіею изb Кавказской Губерніи и Грузіи чрезb Кизлярb и Тифлисb; e) cb народами Азіатскими кочевыми изb Оренбургской, Тобольской и Томской Губерній; f) cb Китаемb и Монголіею изb Иркутской Губерніи вb пограничныхb мbстахb Кяхтb и Цурухайтуевb. Посльдняя вb теченіе посльднихb трехb льтb чувствительно упала (*).

12) Таможни изаставы.

По Санктпетербургской Губерніи: С. Петербургская, Кронштатская, Нарыская.

(*) Ком. Газ. 1825 N. 76. Торговля сія производишся, нань извъсшно, почши изнлючишельно чаемь; вь 1824 году привезено было онаго вь Кяхшу 142,229 пуд. 21½ фун. цёною на 5,761, 581 р. 12½ копѣень; другихь шоваровь на 1,080,529 р., а вывезено на 6,842,172 р. (К. Г. 1825. N. 13). Замѣшншь вирочемь надобно, чшо при мѣновомь шоргѣ Россійскіе нупцы, на основанія Высочайшаго посшановленія, изданнаго вь 1800 году, самп опредъляюшь, чрезь избираемыхь ими компаніоновь, цёны шоварамь, назначаемымь для промѣна Кишайцамь, и пошому они оцёнивають свои шовары несравненно дороже, чшобь болѣе вымѣнавашь иносшранныхь.

По Архангельской — Архангельская, Онежская. По Эсшляндской-Ревельская, Гапсальская, Кундская застава. По Лифляндской-Рижская шаможня, Аренсбургская, Перновская. По Курляндской — Либавская, Виндавская, Полангенская. По Виленской-Юрбургская, Ковенская и Горждовская. По Гродненской-Преборовская, Бресть-Липовская. По Бѣлосшокской-Желшковская, Хорощенская, Цехановецкая, Нурецкая. По Московской Московская. По Волынской Бердичевская, Радзивиловская, Усшилужская, Дружкопольская и Волочиская. По Подольской — Исаковецкая, Гусяшинская, Могилевская. По Херсонской — Дубоссарская, Одесская. По Таврической- Өеодосійская, Евпаторійская, Баланлавская застава, Керченская, Бугазская. По Екатеринославской-Таганрогская, Маріупольская застава. По Астраханской Астраханская таможня. По Грузіи-Бакинская, Дербентская застава, Кубинская и Тифлисская таможня. По Оренбургской — Оренбургская таможня, Орская застава, Илекская, Уральская, Калмыковская, Гурьевская, Троицкая таможня, Верхоуральская застава, Звъриноголовская. По Омской —

Петропавловская, Пресногорьковская застава, Николаевская, Семинолатинская таможня, Омская застава, Устькаменогорская, Коряковская, Бухторминская таможня. По Кавказской — Кизлярская. По Иркутской — Кяхтинская. Пошлинb таможенныхb собрано вb 1825 году: 55,717,069 руб. 99 коп. (*).

12) Обозрѣніе торговли за 1825 и 1826 годы.

Мирb, повсемbстный урожай и принятая многими Европейскими Государствами запретительная система не благопріятствовали вb сихb годахb отпуску нашихb естественныхb произведеній за границу; а частыя банкрутства и упадокb многихb важнbйтихb торговыхb домовb вb чужестранныхb Государствахb, еще болbе замедляли дbятельность нашей торговли. Впрочемb, не смотря на всb сіи невыгодныя для нея обстоятельства, и вb сихb годахb она была весьма общирна, что видно изb слbдующаго обозрbнія:

(*) Ком. Газ. 1826. N. 56.

	-			
	ыр.	И шого.		
	ia.	Количество.	Цвна.	
• • •	и.	Пуды. фун.	Рубли.	
Соли. Фруктовь Чая . Бумаги : х — — п Красокь. Масла дер коваго. Металла ; Сахарнаго Шелка Бумажны: издблій. Шелковы;	288. 610. 804. 476. 045. 049. 076. 745. 260. 921. 442.	106,560. $3\frac{3}{4}$ 3,050,006. $31\frac{1}{4}$ 133,514. $18\frac{3}{4}$ 62,367. $45\frac{1}{4}$ 285,505. $11\frac{3}{4}$ 1,113,303. $18\frac{1}{4}$ 12,634. $9\frac{1}{2}$	702,370. 10,016,307. 2,299,021. 5,326,153. 4,570,201.	
	356.	•••••	182,706,853.	
	-			

еоду.

аской тортовлб.		И шого.			
0.	ЦѢна.	Количество.	ЦѢна.		
н.	Рубли.	Пуды. фун.	Рубли.		
15. 1.и св.	295,776. 6,964. 91,342.	79,476. 17. 142,841,459.5. и 57930 шп.	16,454,821. 4,858,252. 2,812,725.		
ф. ш.	1,134,494.	100,534п.32ф. и 105,092 <u>1</u> ш.	3,048,656.		
• •	859,053. 125. 85.	2,452,010.36. 301,349. 4.	946,129. 36,317,321. 11,882,348. 1,818,595.		
	1,047,079. 3627. 42,082. 282. 126,121. 70,668. 123,650. 383,005. 2,972,571. 6,036,222.	2,808,344.18. 518,800.33. 3,773,497. 4. 69,591. 34. 277,275. 2. 10,412 mm. 14,859. 3.	15,649,046. $26,379,426.$ $3,568,404.$ $37,057,610.$ $8,687,275.$ $12,225,862.$ $2,710,271.$ $13,665,090.$ $1,045,315.$ $123,650.$ $548,165.$ $5,142,286.$ $2,354,716.$ $27,435,785.$		
•	1 3,193,14 6.	• • • •	234,731,448.		

_	. 4	α		2
0	х		-	ъ
-		w	۰.	,

с) Привозъ въ 1826 году.

	Количесшво.	ЦѢна.
Кофе	Количество. 95,235 п. 38_4^3 ф. окс. анк. бут. $39,005.1\frac{1}{2}.76,322\frac{1}{3}.$ 248,567. $2,821,226$ п. $87\frac{1}{4}$ ф. 130,562 - 7. $105,064 - 29\frac{1}{2}.$ $390,002 - 1\frac{1}{4}.$ $17,686 - 22\frac{1}{2}.$ $1,043 - 10\frac{3}{4}.$ $59,254 - 23\frac{1}{2}.$ $1,067,387 - 15\frac{1}{2}.$ $1,067,387 - 15\frac{1}{2}.$ $11,637 - 30\frac{3}{4}.$	4,640,670. 1,007,881. 7,522,634. 1,552,817. 1,812,766. 4,520,566. 4,401,374. 5,675,992. 2,324,890. 39,825,107. 8,975,802. 842,690. 1,429,197. 2,297,297. 4,269,598. 1,871,204. 29,786,598. 6,314,267. 12,627,635. 6,749,655.
Шерсшяныхb.	• • • •	6,644,474 .
Сувна	• • • • •	2,644,652.
Скота живаго	• • • • •	2,152,239.
Прочихо поварово	• • • • •	19,189,400.
Bcero		181,286 ,004.

19

	• ••=• •••	
	Количество.	ЦѢна.
Хлъба: пшеницы	1,052,025 чешв.	11,824,011.
———ржи	103,261 —	1,247,054.
	168,863 —	1,665,162.
— — — овса	144,4271-	1,328,259.
Воска.	68,967. пу. 9 Ф.	3,819,928.
Кожb: юфти	64,898. Зо и	3,306,717.
	148,673 <u>1</u> шш.	
— — выдбланныхb		999,88 9.
— — невыдбланныхb	147,580.11.8,4314.	2,616,157.
Льна	2,173,231. 38.	2 5,494,669.
Пеньки	2,577,655. 27	24,9 06, 3 90.
Лъснаго шовара		7,919,156.
Поташа	428,331. 13.	2,666,305.
Масла коноплянаго и льня-	{ 133,836. g.	1,002,010.
наго.		
Мешалла: мђди	234,535. 8 <u>1</u> . ласш.	8,219,746.
жельза	1,211,122.20.9,100	6,136,006.
Сала. ,	2,902,723. 5 <u>1</u> .	28,053,078.
Съмяни льнянаго	372,2513 чешв.	7,577,563.
Щепины	47,721 пуд. 8 ф.	3,847,600.
Веревокь и канашовь	243,345. 1.	1,949,751.
Полопиа паруснаго	51,624 куск. 29 ар.	3,648,116.
ревеншуха	$64,088\frac{1}{2}$.	-1,661,199.
фламскаго	56,341. 11.	2,028,115.
Скоша: быковь и коровь.	7,087 mm.	339,293.
борововb и свиней.		13,556.
разнаго.		35,919.
Лошадей	5,871.	13 7,980.
	(пуд. ф. арш.	0.05
Сукна Россійскихь фабрик	$\left\{\begin{array}{c}13 & 24.\ 233, 198\frac{1}{2}\end{array}\right\}$	628,521.
10 ····································	(23 шт. и 156 кон.	
Мягной рухляди		3,745,652.
TTT	пранзить.	210,659.
Шкурb заячьихb Прочихb шоваровb. '	8,500 пуд. 530 шш.	
игрочихо товарово		17,747,053.
	пранзить.	1,858,531.
Boero	• • • • •	178,134,280.

264 Выгвозъ въ 1826 еод'у.

۱

Но такb накb привозимые товары очищаются потлиною прежде, нежели поступаютb вb продажу, а отпусаные прежде бываютb проданы, пошлина же cb нихb платится при обbявления кb отправкb: то, естьля потлину вb цbнb отпущенныхb товаровb приложить, а изb цbны привозныхb 'вычесть, цbнность вывезенныхb отb наcb товаровb и монеты составитb:

вв 1825 го	ду.	•	•	•	•		•	244,359,761,
a BĎ 1826.	• •	•	•	•	•	•	•	183,741,752,
а привезен	ных]	b bb	18	25.		•	•	174,296,587,
а вв 1826.		•	•	•	•	•	•	166,544,231,
Балансь в) 182	5.	•	•	•	•	•	7 0,063,174,
а вв 1826.	• •		•	•	•	•	•	17,197,521,
Присовоку	пивр	вb	сем	y 6	jan	анс	ы	•
omb vacu	пной	нат	пей	m	opr	овј	и	
сь Царси	цвом	bП	оль	ски	мb	, ĸ	у-	
да вывез	ено і	sb 1	825	•	•			4,143,759.
а вв 1826.	•	•	•	• •				9,221,863.
И привезен	10 Rb	на:	мb	вb	182	25.		6,021,224.
а вb 1826.	• •	•	•	• •	•	•		8,030,301.
Балансь пр	оши	вbв	iacl	рв]	b 1	825	i	1,729,150.
авв 1826.	٠.	•	•	• •	•	•	•	1,191,562.
Bb Финаян	дію	выв	osb	вb	18	25	на	2,262,824. 19*

а вb 1826. на. . 2,156,652. Изь Финляндіи привозь вь 1825. на 553,674. а вb 1826. 516.608. • 1,729,150. 1,640,744. **Вb Бессарабію вывозь в** 1825 на . 4,640,009. а вр 1826. 6,926,674. Изь Бессарабія привозь вь 1825. на 2,362,250. а вр 1826. 6,713,918. 2,277,059. 212,686.

Общій балансь будешь, включивь сюда шакже какь привезенную и вывезенную монешу, шакь и конфискованные привозные шо-

вары вb 1825 году. 72,191,918. а вb 1826. 19,496,869.

Кораблей вb сихb годахb приходило вb нашимb поршамb cb балласшомb: вb 1825—1948, а вb 1826—1766; cb шоварами: вb 1825—1961, а вb 1826—1828; а ошошло cb балласшомb: вb 1825 — 107, а вb 1826 — 77 (*); cb шова-

266

^(*) Изb сего ноличесшва 23 корабля ошходили однаножb вb нашимb поршамb и грузились нашими шоварами.

рами вb 1825-3939, а вb 1826-3,539. Лошадей за границу вышло вb 1825 году cb товаромь 31,827; конфисковано товаровь и монены вb 1825 — на 823,435 руб. 61 иоп. а вb 1826-на 642,687 руб. По транзишной торговлё шоваровь привезено было вь Одессу вb 1825 на. На Кяхпр промънено вр 1825-на 2,016,910. 2,807,710. а вр 1826—на. · · Изb числа товаровb вывезенныхb вв 1825 году отв насв обрабошанныхр было на. 22,482,722. 17,322,295. а вb 1826-на. И служащих вв рукод бліям и а вb 1826—на. . . 136,045,645.

Выгоднійшіе для нашей шорговля пуняшы ві сихі годахі были: Кроншшаші, Архангельскі, Пернові, Либава, Юрбургі, Радзивилові, Одесса, Таганрогі и самый выгодный Рига; невыгодные же: Резель, Бердичеві, Могилеві, Феодосія, Астрахань, Бака, Троицкі, Петропавловскі, Семиналанинскі и изі всіхі Тифлисі, куда сравнишельно сі ошпускомі наиболіе привозится товарові.

Азіатская торговля и вообще для нась убышочна: чрезь Азіашскія шаможни шопривезено в намb варовр и монешы было вb 1825-на. 19,411,281. . а вb 1826-на. . 18,964,108. • • Ошь нась ошправлено вь 1825-на 13,708,100. а вb 1826—на. . . 12,967,519. Валансь прошивь нась вь 1825. . 5,703,181. а вb 1826—на. . . 5,996,589.

Замотить впрочемо надобно, что новоторые изо Asianceuxo товарово опять выходять опо насо по Европейской границь.

13) Цёны елавныйшимв Россійскимв произведеніямв вв 1826 году.

Жельзо Сшар. Соб. Р. S. L. пудь-5-40; Мъдь 34 и 36 руб. пудь; канашы смоленые-10 р. 50 к., не смоленые 11 р. 50 к. пудь; лень Новгородской 12 головчашый ошь 80 до 120 руб. берковець; сало свъчнее желшое 1 соршь ошь 95 до 105, бълое 100 и 107, ординарное ошь 88 до 100 руб. берковець; пенька чисшая вь С. Петербургъ ошь 90 до 105 руб. а вь Ригъ 107 и 120 р. берковець; масло конопляное вь С. Пешербургъ ошь 7 и свыше 9 р. а вь Москиъ и Одессъ ошь 5 до 6 руб. пудь;

съмя льняное отв 193 до 24 руб. четверть; щетина окатка отв 110 до 175 руб. пудв; юфть красная вb 4 кожи пудь — За и 38 р.; вь Таганрогь ошь 4 р. 80 к. до 7 р. 36 каждая; полошно: парусное лучшее вb С. Пешербургъ 68 и 78 р. а вb Одессь 34 и 40 р. нусокы; пшеница вb Москвb omb 10 до 20, а вb Одессв и вь Архангельскв ошь 8 до 18 рублей чешвершь; мыло вb Москвb ошb 8 до 9 руб. 25 к. а вb С. Пешербургъ ошь 9¹/₄ р. до 10 р. пудь; потать вь С. Петербургь оть 60 до 65 р. берковець, а вь Москвь оть 4-50 до 5 р. пудь: смола жидкая вь Архангельско ошь 4-80 до 5-20 к. бочка; клей скобчашый, патріаршій вb С. Петербургь отb 560 до 575 p. а вb Москвb ошb 425 до 550 за пудb.

· · ·	Рубль серебре-	Червонець Гол- ландской1150-1200 1110-1210	
	372	1130 1200	BaC.Hemep Moczaż Parż.
	572	1110-1910	- Москвъ.
	366-38-		-Parb.
	3 66-380 3 67-672 3 68-574 3 68-578 3 68-576	1111 1- 1162 1 1110-1195	- Bepa.
	368574	1110-1195	-Одессв Өеод Таган Астр.
	368-378	1100	-θeoд.
/	368-376		Таган.
	371	1 160-1200	-Астр.

270

; ;

14) Денежный курсъ въ 1826 году.

15) Торговыя общества.

а) Съверо-Американская Компанія. Ціль ея распространение и обезпечение торговли сь дальними стверо-восшочными островами и сћверо-западною Америкою. Она образовалась вb 1799 году; вb 1821 права оной вновь подшверждены и осшавлены впредь еще на двадцашь льть. Главньйтія изь нихь: общество состоять подь непосредственнымь покровишельспівомь Государя Императора; торгуеть на встхь, издавна Россія принадлежащихь берегахь сверо-западной Америки, начиная ошь свернаго мыса острова Ванкувера, подb 51° съверной широшы, до Берингова пролива и далбе, шанже на всбхв островахь, какь принадлежащихь кь сему берегу, шавь и на прочихь, находящихся между симь и восшочнымь берегомь Сибири; а равно и на штъх изв Курильскихв, гдъ Компанія имћла промысль: до южнаго мыса острова Урупа подь 45°, 50'. Кромћ сего она пользуется встми промыслами звтриными и рыболовными, ошь встхь прочихь Россійскихь и иностранныхь подданныхь изключишельно. Главное Правленіе Сбверо-Американской Компаніи считается наравив сь

прочими присущениенными мосшами. Во Охошекой обласши, по ощдаленности позволяется Компанія пользоваться безвозвратно, во удобныхо для нея мосшахо, потребнымо мазеннымо лосомо, уводомляя полько Лосное Начальство о занящомо для порубки мосто, о количество и качество вырубленнаго лоса.

b) Россійская юго-вападная Компанія. — Предмешь ея: устроить искуственное судоходство по юго - западнымь Губерніямь и по системамь: Дньпровской, Ньменской, Березинской вь соединенія сь Двиною, Дньстровской, Бугской и Донской; облегчить перевозку разныхь товаровь и разпространить торговлю внутренними произведеніями, учредивь изь нихь, по мьстамь, запасы. Общество будеть имьть отдьленія; теперь два: вь Бьлоруссіи одно близь Динабурга, дьйствующее уже, а другое близь Витебска. Главнымь предметомь дьйствія сихь отдьденій назначены мануфактуры холстинныя и кожевенныя.

с) Черноморская Компанія, учрежденная вb 1825 году, предположившая предметомb

заведение паровых мельниць и оппнускную торговлю мукою изb Одесоы. Торговля (Одессы, преимущественно пшеницею, при запрешишельной системв, введенной теперь вb мbcmaxb Южной Европы и при общемb урожав, чувствишельно ослабваеть. Отпускь зерномь далается затруднительнымь и невыгоднымь: по сему заведение паровыхь мельниць выгодно будеть содъйствоващь сбыппу пшеницы, во первыхв пощому, что Россія можеть тьмь войши вь соперничесшво cb cbверными Штатами, изключительно снабжающими шеперь пшеничною мукою складочныя мbста Европы; и во вторыхь, чшо симь уменьшашся расходы на сбереженіе сего произведенія: ибо мука можешь ньсколько 'лъть лежать непортившись, удоб- ' нье вр перевозкъ и можешь ссыпашься во всякомь закрышомь строении. Мьстомь сбыта предполагается Гибралтарь. Капиталь общества состоить изь милліона рублей.

 d) Страховая Морская Контора, учрежденная сb утвержденія Правительства, вb 1825 году, Одесскими 1^й гильдіи купцами:
 Ризничемb, Понціо и Панудовымb, вb Одес-

X

сb. Капишалb ея состоять долженb изb 250,000 руб. ассінгнаціями или изb 250 анцій, дbйствіе которыхb простираещся на 5^{ть} лbmb. Предметb: застрахованіе судовb и товаровb, отправляемыхb изb Одесскаго порта за границу и вb другіе поршы Чернаго и Азовскаго морей.

е) Ушвержденная на 15 лбшb, Указомb 1823 года Окшября 17, Компанія на паровое судоходсшво по Волгb, Камb и Каспійскому морю.

Примът. Вы прошедшемы году Высочайше ушверждены планы еще Новаго Торговаго Общесшва вы Одессь сы капишаломы до 2,000,000 червонцевы, имбющаго цёлію распросшранишь ошпускную нашу шорговлю чрезы Черноморскіе поршы и шорговыя связи Россіи сы иносшранными державами, особенно внѣ Европы.

16) **Тариф 5**.

При упадкв цвнв на многія есшесшвенныя и мануфакшурныя произведенія, при недостаткв сбыта оныхв, св 1826 года сдвлана новая роспись относительно пошлинь, сбираемыхb cb разныхb ошпускныхb и привозныхb товаровb вb Европейской торговлb. Главнымb предметомb при семb новомb учрежденій предположено облегчить сбытb и поощрить вывозb естественныхb произведеній, преимущественно доставляемыхb скотоводствомb, земледbліемb, лbcoводствомb и рудокопствомb. По привозному же торгу многіе товары, прежде запрещенные, теперь cb охранительною пошлиною разрbшены.

Ошпускные шовары.	Cb чего.	Пошлин. сереб. Коп.
Разныя невыдбланныя кожи: по Балпійскимб и Ббло- морскимб поршамб. по Либавскому поршу по 1828 годб. по Черноморскимб, Азов- скимб и Бессарабскимб поршамб по 1828.	сb пу да	80 (*) 60 40

(*) До эшаго времени брали до 540 иоп. ассиг., чшо весьма много зашрудияло ошпускb.

Ошпускные шовары.	Cb uero.	Пошлин, сереб Коп.
Крахмаль былый — — синій Жельзо моремь и сухо- пушно: Пошашь Скоть крупный рогатый. — — мелкій Боровы и свиньи Поросята Поросята Шелкь: сверхь сырца, также и органзинь, сученый и крашеный,	безbпот берков. кажд. cb пуда.	
отв портовь С. Пе- тербургскаго и Таган- рогскаго	безb пош чешвер. 	лины. 6 3 9
половину пошлины про- пивb зерна, изb коего сдђлано. Хмђль: моремbи сухопушно. Чай всявій.	сь пуда.	5 20

276

17) Ко**мм**ергескіе Банки.

277

Императорский Санкппеппербургский Коммерческій Банкь, коего Конторы находятся вb Москвb, Ригb, Одессb, Архангельскв, Астрахани и Нижнемв Новгородв во время ярманки. Назначение Ванка: а) храненіе виладовь вь слишкахь золоша, серебра и вb иносшранной монешb (*). b) Трансфертb денежныхь вкладовь. с) Приемь вкладовь, по востребованию возвращаемыхв, для приращенія изb проценшовb. d) Поизводсшво учеша по векселямь и е) ссуды подь товары. Капиталь Банка должень по предположению составить до 30 милліоновь рублей. Цёль укрежденія: облегчишь коммерческіе оборопы и плашежи и преврашишь непомбрную лихву вь проценшахь.

Вb 1825 году всв операціи сего Банка простирались на 301,563,294 руб. 70 коп. Изв сего количества возвращено трансфертныхв вкладовв серебромв: . . 1,453,832 руб. 16 коп. ассигнаціями. . 64,116,632 — 9 —

(*) Вилады золошою монешою запрещены Указомь 1824 года, Ноября 6.

Сдалано переводово мер одного города во Влистей Губ. и аквитисти амандоверен он -nqu . Cara or sold the sold of the sold of the sold with Возвращено вкладово процентныхо: Шшали ROADMOME: 1. MARY AT AT AT MURATARY 253.105. ^{апсеребром}b: . . . 1,467,698 руб. 74 кон. -Шассигнаціями. . 50,041,828 _ 53 Вадано подь учеть векселей: Сказино в са оінапилон и Шмаце (176, 070,907 руб. 25 кон. Подь залогомь шоваровь: da коблициението свитер (1.660 руб. 15 кон. Подь учеть билетовь Сохранной Казны: • และเหลือ (1975) การเป็น อีชี และเป็น 7,400,000. Hoad salord abanon Monents Tocy - дарешвенному Каеначейсшву: 8,000,000. Bcb me ofoponts no macch Banka m gt Chait

Конпорь его внонесто монетот: (о dxdoa ospanny, осонцерна, рударуб. 87 коп. -о Косменай, оо Сал. конетотор руб. 87 коп. -о Косменай, оо Сал. конетор из во сол -ол Чистой прибасие? облиния ходовы, полученищер ванаомы тебо Конпол фила, обла 1025 годустов 8363 оброб. 66 кон С.

^(*) Ръчь Г. Министра Финансорр, Зуниканиан: 1826 года Іюля 13 вр Совътъ Досударствояныхъ Црет дищныхр Установленій.

Часшные Банки: Слободской Общественный Анфилатовскій Банкв, учрежденный Вятской Губ. вb Слободскомb купцомb Анфилатовымb, вb 1809 году Октября 29, принявшій свое дbйствіе cb 31 Декаб. 1810 года. Начальный капиталb его простирался до 28,000 (*) руб.; цbль Банка: способствовать усиленію фабрикb и заводовb, поддерживать бbдныхb ремесленниковb, также построеніе общественныхb зданій и воспитаніе сиротb.

Банкb купца Савина, составившійся вb 1819 году вb Осташковb, изb пожертвованнаго Савинымb капитала 28,885 руб. 88 коп. Теперь (вb 1827) онb имbетb, вмbстb cb пожертвованіями и приобрbтенными процентами, 81,420 руб. 11 коп. (**).

18) Монетная система.

Сb 1810 года монешною единицею всbxb монешь, обращающихся вb Россійскомь Государсшев, приняшь серебряный рубль, кошорый, cb 1762 года, содержишь чисшаго серебра 83¹/₃ пробы, 4 золош. и 21 долю. Вb

(*) Съв. Поч. 1811. N. 11. (**) Ком. Газ. 1827. N. 25.

20

Digitized by Google

1813 году указано и размонную сконтри мож нещу бищь ей же пробы. Для золоша проба принята рад. Дробная (billon) модная монеша ср. 1810-года чеканишся изр. цуда 34 руб. По ночнолению Г. Шторха (*), вb Россия cb 1700 no 1815 тодь выпущено разной звонкой монешы 293,122,805 р.: волотомb 41,206,837, серебромв 139,912,876 и мбдью 112,003,094 р. Принявь cie показаніе, найдемь, что количеотво золошой монешы вb серебряной должно ошносищся каво 1:3¹, а модной во шой и другой нако 1:11, но во обращения, что отнрываешся изв движеній шорговли, находишся менbe. Bb 1817 году вынущено ввонной монены, болье, 17, а вр 1818 - болье 26 миллюновь, что вмрстр превосходить десяпильтиною сложносшь прежняго вынуска сей монешы св 1762 года (**). Банковыхв ассигнацій вв 1817 году, когда приняша была система ихв уменьшения, находилось вb обращения 836,000,000 руб. Изь сего количества, посредствомь Коммисіи погашенія долговь, истреблено сожжениемь

(*) Cours d'Economie Politique T. VI. (*) Physe Manageros Duranoul ab 1819 rouge Mapma 27. Omu. Fog. Hper. New. Cup. Co. 56 and лю 1818 тодо 1919 - 1820 - 1820 - 191,105 - 191,109,420,-Сверхь шого, при вымънъ прежнихь ас-

639,460,270 p.(*).

۱

Кb онымb, на основания Высочайшаго Указа ошb 17 Іюля 1821 года, выпущено вb семb году вновь за вспупившія прежнія ассигнація. За симb вымбномb маєса всбхв выпущен-

Изb нихb вb mo же время назначено было Коммисіею погашенія долговb вb сожженіе.

(T. Coars & Monards Lots) ve D (T)

(*) Ющи. Тосударсянонныхи Преданных b Успанова леній за 1886 годар, тир. За борої на С Слъдовашельно съ 1822 года осшалось въ народномь обращения всъхь ассигнацій на

лянт. кина т. б. 29 - 595, 959, 946 р. (*).

А вр 1826 году находилось ихр уже 2001. - манадод . Розси Спратич со са сили 595,776,310 р.(**

Для бишья монешы монешные дворы на-L'atz for m ходятся: вр С. Петербургь, при Ижорскихь заводахь, во Екашеринбургь и при скомь заводь. Заведень шакже монешный дворь и вь Тифлись, для деланія монешы для Для С. Пенпербургскаго края. **шам**ошняго Sec. Sec. Sec. двора металлы доставляются монешнаго изь горныхь заводовь Колыванскихь, Нерчинскихь и Екашеринбургскихь; а для монешныхь дворовь Екашеринбургскаго, Ижорскаго и Сузунскаго, на коихь выдблываешся только монета мбдная, получается мбдь, выплавливаемая на Уральскихь горныхь заlanner a ge водахь.


конецъ.

(*) Ошч. Государственных В Кредитных Установленій за 1821 годо стр. 41.


(**) Ръчь Г. Минисшра Финансовь 1826 года Іюля 13, вь Совъть Государ. Кредит. Установленій.

🥂 Замьчённыя опечатки.

7 сщр. на 20 сщрокв напеч. Колывановской вм. Колыванскій. 58 стр. на 4 стр. нап. роtystachium вм. polystachium. Той же спр. на 14 спр. напеч. gracca вм. greca. 59 спр. напеч. Sabin. вм. Sabina. 62 стр. на 3 стр. Череода вм. Череда. Той же стр. на 7 стр. напеч. Sacca вм. Jaçea; а на 15 стр. Stachus вм. Stachys. 64 стр. на 14 стр. напеч. Cichorei вм. Cichorii; а на 21 стр. той же стран. Киганецъ вм. Кишенецъ. 68 стр. на 3 стр. Enulae вм. Inulae. 69 стр. на 9 стр. напеч. Marrubi вм. Marrubii.—Сверхb сихb Издашель поворнатие просить читателей своихь исправишь ошибки в. нумерадія при означенім предметовь. от 7.1. страницы по 87 и отв 260 до конца:







APR 1 0 1933



338.047 An26 (2494) T Lat's : 1961

