

This is a digital copy of a book that was preserved for generations on library shelves before it was carefully scanned by Google as part of a project to make the world's books discoverable online.

It has survived long enough for the copyright to expire and the book to enter the public domain. A public domain book is one that was never subject to copyright or whose legal copyright term has expired. Whether a book is in the public domain may vary country to country. Public domain books are our gateways to the past, representing a wealth of history, culture and knowledge that's often difficult to discover.

Marks, notations and other marginalia present in the original volume will appear in this file - a reminder of this book's long journey from the publisher to a library and finally to you.

Usage guidelines

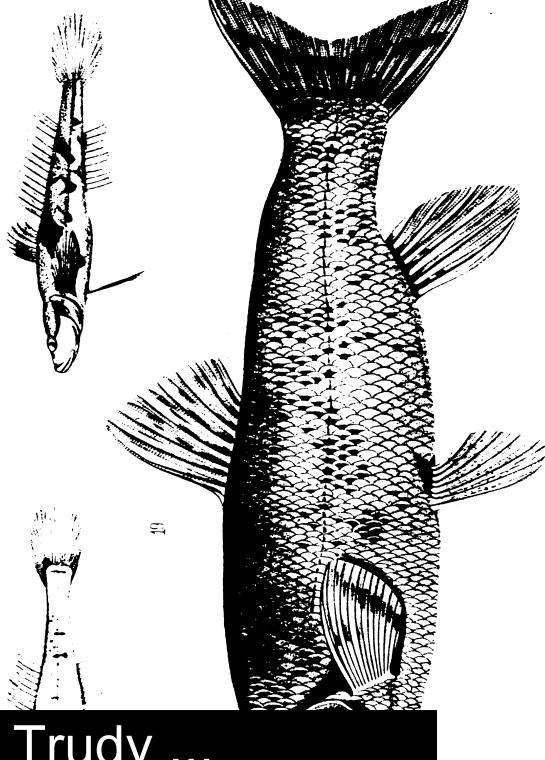
Google is proud to partner with libraries to digitize public domain materials and make them widely accessible. Public domain books belong to the public and we are merely their custodians. Nevertheless, this work is expensive, so in order to keep providing this resource, we have taken steps to prevent abuse by commercial parties, including placing technical restrictions on automated querying.

We also ask that you:

- + *Make non-commercial use of the files* We designed Google Book Search for use by individuals, and we request that you use these files for personal, non-commercial purposes.
- + Refrain from automated querying Do not send automated queries of any sort to Google's system: If you are conducting research on machine translation, optical character recognition or other areas where access to a large amount of text is helpful, please contact us. We encourage the use of public domain materials for these purposes and may be able to help.
- + *Maintain attribution* The Google "watermark" you see on each file is essential for informing people about this project and helping them find additional materials through Google Book Search. Please do not remove it.
- + *Keep it legal* Whatever your use, remember that you are responsible for ensuring that what you are doing is legal. Do not assume that just because we believe a book is in the public domain for users in the United States, that the work is also in the public domain for users in other countries. Whether a book is still in copyright varies from country to country, and we can't offer guidance on whether any specific use of any specific book is allowed. Please do not assume that a book's appearance in Google Book Search means it can be used in any manner anywhere in the world. Copyright infringement liability can be quite severe.

About Google Book Search

Google's mission is to organize the world's information and to make it universally accessible and useful. Google Book Search helps readers discover the world's books while helping authors and publishers reach new audiences. You can search through the full text of this book on the web at http://books.google.com/



Trudy

Leningradskoe obshchestvo estestvoispytateleĭ. Aralo-Kaspiĭskai a ėkspedit s ii a





LIBRARY

OF TH


University of California.


RECEIVED BY EXCHANGE

Class 47.8 d



Digitized by Google





приложеніе къ трудамъ с.-петербургскаго общества естествоиспытателей.

way

Труды Aralo-kaspixskož Ekspeditii Труды APAJO-КАСПИСКОЙ ЭКСИЕДИЦИ,

пздаваемые подъ редакціей

O. A. Gremma

Выпускъ 1.

ОВЗОРЪ ЭКСПЕДИЦІЙ И ЕСГЕСТВЕННОИСТОРИЧЕСКИХЪ ИЗСЛЪДОВАНІЙ ВЪ АРАЛО - КАСПІЙСКОЙ ОБЛАСТИ съ 1720 по 1874 г.

H25d. М. Н. Богданова.



С.-ПЕТЕРБУРГЪ. 1875.



ПРИЛОЖЕНІЕ КЪ «ТРУДАМЪ С.-ПЕТЕРБУРГСКАГО ОБЩЕСТВА ЕСТЕСТВОИСПЫТАТЕЛЕЙ».

ТРУДЫ АРАЛО-КАСШИСКОЙ ЭКСПЕДИЦІИ,

падаваеные подъ редакціей

O. A. PPREMA.

Buryors L

ОБЗОРЪ ЭКСПЕДИЦІЙ И ЕСТЕСТВЕННОИСТОРИЧЕСКИХЪ ИЗСЛЪДОВАНІЙ ВЪ АРАЛО - КАСПІЙСКОЙ ОВЛАСТИ оъ 1720 по 1874 г.

М. Н. Богданова

C. HETEPSYPI'S.

1875.

По опредълению Совъта Общества Естествоиспытателей печатать разръ-

Севретарь А. Фаминцынъ.

27 Сентября 1875 г.

ТНПОГРАФІЯ ТОВАРИЩЕСТВА «ОВЩЕСТВЕННАЯ ПОЛЬЗА». Больн. Подьяч., собств. д. № 89.

ОТЪ РЕДАКЦІИ.

Учредивъ въ 1874 году экспедицію для изслъдованія Арало-Каспійской страны съ цёлью выясненія ея біогеологической исторіи, С.-Петербургское общество естествоиспытателей поручило изследование отдельныхъ мъстностей нъсколькимъ изъ своихъ членовъ. — М. Н. Богданову было поручено изследование сухопутной фауны въ странъ лежащей между Каспійскимъ и Аральскимъ морями. Къ нему присоединился для совивстныхъ работъ М. А. Бутлеровъ. Н. П. Барботъ-де-Марни было поручено геологическое изследованіе той-же м'ястности. В. Д. Аленицину досталось изследованіе фауны Аральскаго моря; а мив-изследованіе фауны Каспія. При этомъ всё члены экспедиціи находились въ полной независимости другъ отъ друга; каждый работаль совершенно самостоятельно и независимо отъ кого-бы то ни было, преследуя свои спеціальныя задачи въ райіонъ, изслъдованіе котораго на него было возложено. Поэтому и печатаемые теперь труды членовъ экспедиціи совершенно незавионны другъ отъ друга и, не смотря на некоторыя могущія встрітиться и даже неизбіжныя противорічія, не подчиняются общей редакціи, такъ что отвътственность за содержание каждаго изъ отчетовъ лежить на авторъ его. Редакція же, возложенная совъдина и заключаются нъкоторые интересные факты, но ихъ очень немного *).

Въ 1734 г. въ оренбургской пограничной экспедиціи принималь участіе въ качествъ исторіографа Іоганнъ Гейнцельманъ, занимавшійся вмъстъ съ тъмъ и ботаническими изследованіями. Его гербарій и рукопись «Flora Tatarica Orenburgensis et Flora Samarensis» получены Академіей и были разработаны Сигесбевомъ и Амманомъ **).

Въ 1739 г. Московскимъ медицинскимъ садомъ былъ посланъ на Донъ и нижнюю Волгу докторъ Трауготтъ Геуберъ доставившій послѣ этого путешествія въ Академію рукопись «Flora Tanaicensis et Wolgensis».

Болье обширныя свъдынія объ Арало-Каспійской страны находятся въ сочиненіи Петра Рычкова: «Топографія Оренбурская, т. е. обстоятельное описаніе Оренбурской губ.» С.Пб.1762 г. Трудъ этоть дъйствительно замычателень по обстоятельности, многосторонности и добросовыстности изложенія. Не будучи натуралистомь, Рычковь тымь не меные представиль въ своемь сочиненіи чрезвычайно интересный очеркь природы Арало - Каспійской страны и перечень населяющих ее растеній и животныхь (см. 1 ч.). — «Оренбургская топографія» представляєть первое капитальное сочиненіе по естественной исторіи этого края.

Въ 1765 году съверныя части Арало-Каспійской страны посътиль во время своего путешествія по Сибири Эрикъ Лакеманъ. Онъ открыль тамъ между прочимъ Sorex рудтаеця, описанную Палласомъ, упоминающимъ въ своихъ трудахъ также и другіе факты, добытые этимъ путешественникомъ.

Вскор'й посл'й выхода въ св'єть книги Рычкова, по поводу наблюденій надъ прохожденіемъ Венеры черезъ дискъ солнца, по повел'йнію Императрицы Екатерины II, были предприняты Академіей Наукъ обширныя изсл'йдованія, для которыхъ снаряжено

^{*)} I. G. Gmelin. Sibirische Reise in den jahren 1733-1743. 4 Bd. 1751.

^{**)} Amman. Icones stirpium rariorum in Ruthenorum imperio sponte provenientum. 1740.

одновременно нъсколько экспедицій. Эти экспедиціи дали такіе богатые результаты, что нельзя не остановиться на нихъ внимательнъе. Комиссія Академін Наукъ составила въ 1767 году слъдующую программу описанія Россіи: а) общая географія; б) исторія; в) статистика; г) спеціальная географія областей; д) минерадографія и минералогія; е) фито-культура и ботаника; ж) воологія и зоо-техника. Для выполненія такой программы организовано пять экспедицій. Каждая экспедиція поручена была одному изъ ученыхь; то были академикь Самуиль Георгь Гмелинь изъ Тюбингена, адъюнять Академін Іоганнъ Антонъ Гюдьденштедть изъ Риги, академикъ Петръ Симонъ Палласъ изъ Берлина, ботаникъ С.-Петербургского медицинского сада Іоганнъ Петръ Фалькъ изъ Швеціи и адъюнять Академіи докторъ Иванъ Лепехинъ; а на помощь имъ послано въ экспедицію по нісколько студентовь Академической гимназіи, также стрілки, препараторы и т. п. Въ іюнь 1768 г. экспедиціи, одна за другой, вывхали изъ С.-Петербурга и направились на востокъ и юго-востокъ Россіи. Оставляя въ сторонъ общіе и частные планы каждой экспедиціи, прослъдимъ ихъ деятельность только въ пределахъ Арало-Каспійской стран и. Изъ трехъ оренбургскихъ экспедицій, одна (Фалька) зимовала въ Москвъ, двъ другія (Палласа и Лепехина) въ Симбирскъ. Весной 1769 г. всё три экспедицін почти одновременно въ май съйхались въ Самари и здись, можно сказать, вступили въ предълы нашей области. Съ этого пункта мы и проследимъ ихъ.

1. Оренбургская экспедиція Палласа.

Осмотрѣвъ Самарскую Луку *), Палласъ 30 мая 1769 г. вернулся въ Самару и отправился 11 іюня по Общему Сырту, черезъ Алексѣевскъ, Бирскую, Бузулукъ, въ Оренбургъ, куда пріѣхалъ 1 іюля. З іюля онъ предприняль экскурсію въ Илецкую защиту и, проѣхавъ черезъ Орскъ, возвратился въ Оренбургъ, откуда

^{*)} Петра Симона Паддаса. Путешествіе по разнимъ провинціямъ Россійской Имперія. 2-е изд. С.-Пб. 1809 г.

21 іюля поёхаль внивь по р. Ураду, на Янцкій городокь, до крёпости Калмыковой. Сдёлавь изь этой послёдней двё небольшія поёздки (на Богырдай и на Индерскія горы), Паллась спустился дальше внизь по Ураду и 24 августа добрался до Гурьева. Сдёлавь небольшую экскурсію въ дельту Урала и на взморье, Паллась 31 августа оставиль Гурьевь и вернулся назадь, той же дорогой, вверхь по Ураду до Чернорёчинской станицы, подъ Оренбургомь, откуда свернуль на Каргалу и Стерлитамакъ. Остальное время 1769 г. и весну слёдующаго года Паллась проводить въ Уфимской губ. (въ Башкиріи) и въ Уральскихъ горахъ. Въфевралё 1770 г. онъ посылаль изъ Уфы студента Никиту Соколова съ чучельникомъ весновать въ Гурьевъ, *) для изученія степей и каспійскаго рыболовства.

6 іюня 1770 г., прівхавъ въ Челябинскъ, Паллась снова очутился въ Арало-Каспійской области. Изъ этого города онъ отправляется налегий въ Екатеринбургъ, куда прівзжаеть 23 іюня, а за тёмъ 13 августа возвращается въ Челябинскъ. На этотъ разъ онъ почти не останавливается въ городе и едеть въ Тронцкъ (16 августа). Пробывъ тутъ недолго, онъ снова возвращается въ Челябинскъ въ началъ сентября и остается тутъ зимовать. Въ это время возвращаются въ Палласу въ Челябинсвъ капитанъ Николай Рычковъ изъ Казанской губ. и студентъ Никита Сокодовъ изъ Гурьева. Последній въ начале апреля быль на берегахъ Каспія, гдё ивучалъ рыболовство, собралъ много дёльныхъ свъдъній по этому предмету и сдълаль интересныя ботаническія наблюденія. Въ концѣ іюля Соколовъ отправился на западъ отъ Урада въ степь къ ручью Нарынъ и въ восточный угодъ Рынъпесковъ, повернуль ими къ морю и воротился на Уралъ **). Въ эту повздку Соколовъ собрадъ и привезъ Палласу много интересныхъ растеній и животныхъ, между которыми оказалось немало вовсе еще неизвёстныхъ (Mus tamaricinus, meridianus, migratorius, socialis, lagurus, subtilis, Alauda tatarica, Merops persica,

^{*)} l. cit. T. II. Y. I, crp. 15.

^{**)} Палласъ l. cit. Т. II. Ч. I, стр. 425 и след.

Carbo pygmaeus, Larus ichthyaetus, Anas rufina, Ardea comata, Charadrius asiaticus).

2 октября, по порученію Палласа, Нивита Соколовъ отправился обслёдовать многочисленныя озера между рёками Міасомъ, Уемъ и Тоболомъ, и 16 октября возвратился въ Челябинскъ.

24 февраля Палласъ отправилъ студента Василія Зуева, съ препараторомъ и стрёлкомъ на низовье Оби въ Березовъ, Обдорскъ
и въ Обскую Губу. Въ тоже время состоявшій въ его экспедиціи капитанъ Рычковъ командированъ имъ въ Орскъ, для присоединенія къ отряду Траубенберга, выступавшаго въ степь въ
погоню за бъжавшими калмыками. Наконецъ 16 апръля Палласъ
выъзжаетъ самъ изъ Челябинска съ остальными спутниками и
направляется на кръпость Звъриноголовскую (25 апръля), степью
въ Омскъ (20 мая) и въ Семипалатинскъ (21 іюня). Въ этой
послъдней мъстности Палласъ выбрался изъ Арало - Каспійской
страны въ предгорія Алтая и отправился дальше въ Сибирь. На
всемъ пространствъ степей отъ Урала до Алтая онъ собралъ
массу естественно-историческихъ свъдъній, интересъ которыхъ
начинаетъ выясняться только въ настоящее время.

На возвратномъ пути изъ Сибири Палласъ провхалъ въ концѣ января 1773 г. изъ Томска черезъ Барабинскую степь и Каинскъ въ Тару, гдѣ дождался Георги и 23 февраля продолжалъ свой путь, черезъ Тобольскъ и Уральскія горы на Каму. Въ эту быструю поѣздку онъ сдѣлалъ очень мало. Съ Камы, проѣхавъ Уфимской и Самарской губерніями, 10 мая онъ очутился снова въ Арало-Каспійской странѣ, на рѣчкѣ Иртекѣ, текущей по южному склону Общаго Сырта въ Уралъ. «По ту сторону Иртека, пишетъ Палласъ, степь вдругъ перемѣняется въ сухую, голую и исполненную полынью покрытыми солончаками» *). Съ Иртека Палласъ поѣхалъ на Уралъ въ Январцевскій форпостъ и спустился внизъ по рѣкѣ до Зундаева форпоста. Изъ Уральска, 16 мая, онъ отправилъ студента Зуева на Индерскія горы, который вернулся въ Зундаевъ форпостъ по пріѣздѣ туда Палласа 23 мая. На

^{*)} Паласъ. l. cit. Т. III. Ч. 2. стр. 86.

другой день экспедиція двинулась оть Урала въ степь на юговападъ по Узенской дорогъ. 27 мая она достигла большаго Узеня, въ 60 в. отъ впаденія его въ Камышъ-Самарскія озера. 30 мая путешественники были въ Рынъ-пескахъ, посётили Чапчачи и 8 іюня добрались до Актубы. Переправясь у Селитрянаго городка черевъ Волгу, Палласъ оставилъ экспедицію въ Сероглазинской станицё и поёхаль 10 іюня въ Астрахань, а 16 вернулся уже изъ последней. Далее экспедиція отправилась по почтовой дорогъ на Сарепту. Пребываніе Палласа въ Сарептъ интересно въ томъ отношенін, что здёсь, повидимому, окончательно сложидась у него исторія Арало-Каспійскихъ равнинъ, которую онъ и излагаетъ въ своемъ путевомъ дневникъ, довольно подробно *). 26 іюня Палласъ отправился въ Царицынъ, гдф ждаль его студентъ Быковъ, отправленный въ концъ 1772 г. изъ Сибири и занимавшійся всю весну на Волгі собираніемъ растеній и насіввомыхъ. Весь іюль провель Паллась въ степи между Дономъ и Волгой, недалеко отъ Царицына, изучая калмыковъ. Въ это время вернулся студенть Никита Соволовъ въ Царицынъ. Прівхавъ на Волгу вибств съ Быковымъ, Соколовъ 7 марта отправился изъ Царицына вдоль Сарпинскихъ озеръ, черезъ Манычъ и вивхаль въ Моздовъ; спустился отсюда вдоль Терева до Кизляра и черезъ Астрахань вернулся въ Царицынъ.

Изъ Царицына въ теченіи осени, зимы и весны 1773-74 г. Палласъ твядиль черезъ Камышинъ на лѣвую сторону Волги; посѣтиль рѣву Ерусланъ; поднялся вверхъ по Волгѣ до Екатеринштадта; перетхаль на правый берегь, въ Саратовъ, и спустился до Царицына. Затѣмъ сдѣлалъ отсюда еще двѣ экскурсіи на лѣвый берегъ Волги: къ Элтонскому озеру и къ горѣ Большому Богдо. Вернувщись съ послѣдней въ Царицынъ 4 іюля, Палласъ отправился въ Москву и С.-Петербургъ, обремененный богатыми и интересными результатами изслѣдованій.

^{*)} Памасъ. l. cit. Т. III. Ч. 2, стр. 171—187. Древніе берега Каспійскаго моря.

2. Оренбурская экспедиція Фалька*).

Весну и лъто 69 г. Фалькъ провелъ въ Сызрани; въ концъ августа отправился въ Саратовъ, откуда посылалъ студента Кашварева на Элтонское озеро. Изъ Саратова онъ отправился вимовать въ Сарепту, гдв провель и весну 1770 г. до 20 іюля. За твиъ Фалькъ съ своей экспедиціей вдеть въ Астрахань и возвращается оттуда въ Селитряний городокъ. Въ Селитряномъ городев догоняеть экспедицію адъюнкта Георги, посланнаго Академіей къ Фальку въ качеств'в помощника, по причинъ бользненнаго состоянія последняго. Изъ Селитрянаго 17 іюля экспедиція отправляется степью въ Уральскъ, куда и пріважаеть 28 іюля. Изъ Уральска Фалькъ побхаль верхней дорогой на Оренбургъ (8 августа). Сдёлавъ поёздку въ Илецкую защету, Фалькъ завимоваль въ Оренбургъ, отправивъ оттуда Георги черезъ Уральскія горы въ Челябинскь, а 16 февраля 1771 г. повхаль самъ съ экспедиціей черезъ Орскъ и Верхнеуральскъ; прівхавъ 15 марта въ Челябинскъ, опъ засталъ тамъ Георги и Палласа. Георги сделаль изъ Челябинска две экскурскій на Чубаркуль и на Башкирскій Ураль, раньше чімь Фалькь, который, оправясь отъ бользни, могъ вывхать съ экспедиціей 3 іюня въ Омскъ, куда они добрались 22 іюля. Въ Омскъ Фалькъ нашелъ Георги, провхавшаго изъ Челябинска черезъ Міасскую крівность, Петропавлоскъ и Камишловъ. 27 іюля экспедиція отправилась дальше черезъ Каинскъ, Барабинскую степь, Барнаулъ, Кузнецкъ, Колывань и 20 декабря достигла Томска. Здёсь Фалькь остался зимовать, а Георги съ студентами Кошкаревымъ, Быковымъ и Лебедевымъ повхалъ въ Красноярскъ для присоединенія къ экспедиціи Палласа. Вользнь Фалька дылала невозможным дальный шій ходы его экспедиціи и онъ принуждень быль вернуться въ Россію. Оставшійся при немъ подівкарь Барданесь между твиъ сдвлаль

^{*)} I. P. Falck. Beiträge zur Topographischen Kenntniss des Russischen Reichs. I. Bd. S.-Pb. 1875—(1785).

и всколько экскурсій. 7 мая 1771 вы вхавъ изъ Троицка, Барданесь присоединился къ отряду Титова и посётиль съ нимъ степь около Алгинскихъ горъ, озеро Эбелей и по рікт Уй возвратился 15 іюня въ Троицкъ. Здісь онъ присоединился къ отряду Рычкова и черезъ Петропавловскъ, Омскъ и Ямышевскую станицу пробрался въ Семипалатинскъ. Изъ этого города, съ отрядомъ Зейферта, Барданесъ пробрался далеко на юго-востокъ, въ Зюнгорію и побываль на озерів Норъ-Зайсаків. 23 сентября, вернувшись въ Семипалатинскъ, онъ отправился къ Фальку. 27 марта 1772 Фалькъ вы заль въ обратный путь и дойховъ до Тары, спустился отсюда водой до Тобольска. Изъ Тобольска его путь лежаль въ Тюмень, Екатеринбургъ, Кунгуръ, Вятку и Казань, куда прійхаль 7 октября и здісь зазимоваль.

8 іюля 1773 г. Фалькъ выбхалъ изъ Казани на суднѣ внизъ по Волгѣ въ Астрахань. Съѣздивъ степью въ Кизляръ и на мпнеральныя воды, находящіяся около Щебринской станицы, онъ тѣмъ же путемъ возвратился въ декабрѣ въ Казань, гдѣ въ припадкѣ болѣзни застрѣлился 31 марта 1774 г.

Несмотря на такой трагическій конець несчастнаго Фалька, экспедиція его внесла въ науку богатый матеріаль по всёмь отраслямь естествознанія, въ особенности по ботанивъ.

3. Оренбургская экспедиція Лепехина *).

Послѣ съвзда Палласа, Фалька и Лепехина въ Рожественѣ, подъ Самарой, послѣдній отправидся въ Сызрань, а оттуда 29 мая 1769 г. поплылъ по Волгѣ и 26 іюля высадился въ Камышинѣ. Сдѣлавъ отсюда экскурсію на Элгонское озеро, Лепехинъ 7 іюля выѣхалъ изъ Камышина по Иловлѣ и черезъ Царицынъ прибылъ 2 августа въ Астрахань. Лепехинъ нѣсколько дней спустя оставилъ Астрахань и поѣхалъ чрезъ Красный яръ, степью, вдоль берега Каспійскаго моря до Гурьева, куда прибылъ 18 августа,

^{*} И. Лепехина. Диевныя записки путешествія по разнымъ провинціямъ Россійскаго государства. 2-е изданіе. С.-Пб. 1795 г.

а отсюда повхаль черезь Уральскь въ Оренбургъ. Изъ Оренбурга онъ повернулъ на Сокмарскій городокъ и провель зиму въ Уралъ; весною, съвздивъ въ Челябинскъ для свиданія съ Палласомъ, возвратился спова въ Уралъ и направился въ съверную часть Европейской Россіи.

4. Астражанская экспедиція Гмелина *).

Въ августъ 1769 г. Гмединъ съ Дона прівхаль въ Царицынъ и на суднъ, 1 октября, приплыль въ Астрахань. 5 іюня 1770 г. онъ отправился изъ Астрахани на Каспійское море и въ Персію. Во время этого путешествія Гмелинъ побываль въ Дербентъ, въ Баку, въ Шемахъ, въ Сальянахъ, въ Энзели, Рештъ и другихъ окрестныхъ мъстахъ до Астрабада. 10 апръля 1772 г. онъ возвратился въ Астрахань. Изъ Астрахани Гмелинъ сдълаль экскурсію въ Царицынъ, Куманскую степь, и черезъ Моздокъ и Кизляръ вернулся снова въ этотъ городъ. Въ іюлъ 1773 г. Гмелинъ предпринялъ второе путешествіе на Каспійское море. Въ этотъ разъ онъ посътиль острова Кулалы и Святой, мысъ Тюкъ-Къраганъ, заливи Алексанръ-бай и Карабугазъ, острова Нефтяной и Челекень, южный берегъ Каспія; сдълаль нъсколько экскурсій внутрь страны, лежащей по этому берегу. Наконецъ изъ Сальянъ, поъхаль въ Баку и Дербентъ, около котораго и умеръ въ плъну.

5. Асражанская Экспедиція Гюльденшедта **).

Въ изслъдованіи Арало-Каспійской страны Гюльденштедтъ принималь сравнительно небольшое участіе. Пріъхавъ въ Царицинъ 12 октября 1769 г., онъ съъздиль въ Сарепту и вернувшись оттуда, отправился черезъ Астрахань въ Кизляръ. Весну провель Гюльденштедть на Терекъ. Посътиль горы. Потомъ поъхаль

^{*)} Самунла Георга Гмелина. Путешествіе по Россін для изследованія трехъ царствъ естества. Пер. съ нём. 2-е изд. 1806 г. С.-Пб.

^{**)} A. Güldenstedt. Reise durch Russland und im Caucasischen Gebürge. S.-Pb. 1787.

въ Тифлисъ, гдѣ пробылъ довольно долго въ разъвздахъ по Кахетіи, Осетіи и Имеретіи. Вернувшись на Теревъ онъ снова продолжалъ тутъ свои излѣдованія и наконецъ черезъ ставроиольскія степи уѣхалъ въ Россію.

Въ заключение слъдуетъ упомянуть еще о частныхъ поъздкахъ участниковъ экспедиціи Палласа,—Рычкова и Георги.

Экскурсія Георги *).

Раставшись съ Фалькомъ въ Томскѣ, Георги отправился къ Палласу въ Красноярскъ, а на возвратномъ пути проѣхалъ черезъ сѣверную часть степи (съ февраля до мая 1773 г.) на Тару, Тобольскъ, Шадринскъ въ Екатеринбургъ. Лѣто провелъ онъ въ Уральскихъ горахъ, а къ осени отправился изъ Уфы на югъ и 31 августа пріѣхалъ въ Уральскъ. Отсюда Георги степью черезъ Узени выѣхалъ на Иргизъ, къ Балакову и здѣсь переправился черезъ Волгу. Затѣмъ онъ черезъ Саратовъ проѣхалъ въ Царицынъ (28 сентября) и остался тамъ зимовать. Ѣздилъ оттуда зимой въ Астрахань и возвратясь 26 января 1774 г., пробылъ въ Царицынѣ начало весны, а 4 марта отправился сухимъ путемъ на Казань и дальше на сѣверо-западъ Россіи.

Экскурсія Н. П. Рычкова **).

Прикомандированный къ Оренбургской экспедиціи Н. П. Рычковъ, сынъ автора Оренбургской топографіи», по распоряженію Палласа постоянно дѣлаль экскурсіи отдѣльно отъ самой экспедиціи.
Въ 1771 г. онъ присоединился къ отряду Траубенберга, выступившему изъ Орска въ степь для преслѣдованія калмыковъ. При этомъ
Рычковъ посѣтилъ бассейнъ р. Кара-тургая и другихъ Тургаевъ и
вернулся съ отрядомъ черезъ врѣпость Усть-Уйскую въ Троицкъ.

^{*)} I. G. Georgi. Bemerkungen einer Reise im Russischen Reich in den Jahren 1773 u. 1774. 2 Bd. S.-Pb. 1775.

^{**)} Дневныя записки путешествія капитана Николая Рычкова въ Киргизъ-Кайсацкой степи въ 1771 г. Ч III. С.Пб. 1772 г.

Послѣ всѣхъ этихъ экспедицій, степи до конца XVIII стольтія посѣтили только два путешественника:

Беберь (Boeber) въ 1786 году провхаль по нижней Волгв, собиралъ здёсь насёкомихъ и растенія. Описаніе этой поёздки небыло напечатано и о немъ упоминаетъ только Георги, который говорить, что онъ воспользовался матеріалами Бёбера *). А въ 1793 году Палласъ предприняль еще путешествіе по южной Россін и побываль на нижней Волгв и на Терекв **). Въ концъ марта 1793 г. онъ прівзжаеть въ Царицынъ, на берега прежняго моря, и изъ Сарепты въ апрълъ тдетъ почтовой дорогой въ Астрахань. Отсюда Паллась въ май предприняль экскурсію въ степи на лъвоиъ берегу Волги и посъщаетъ пески Нарымъ, горы Арвагаръ, Чапчачи, Богдо и въ началв іюля возвращается левой стороной Волги, вдоль Ахтубы, въ Царицынъ. 4 августа онъ выбажаеть оттуда въ Астрахань. Почти весь августъ (съ 7 до 26) Палласъ проводить въ этомъ городћ. 26 августа отправляется въ Кумоманычскую степь, сначала по большой кизлярской дорогь, но, довхавъ до Кумы, поворачиваеть на западъ и вдетъвдоль этой рвки до Георгіевска. Въ описаніи этой повздки онъ снова возвращается въ вопросу о прежнемъ положении Касиія по соединении его по Манычу съ Азовскимъ моремъ, приводя для этого много фактическихъ доказательствъ. Посфтивъ предгорія Кавказа и Кабарду, Палласъ въ концъ сентября оставилъ Георгіевскъ и отправился ставропольскими степями въ Новочеркаскъ, Таганрогъ и въ Крымъ.

Этой повздкой Палласа заканчиваются естественно-историческія изследованія въ Арадо - Каспійскихъ степяхъ въ XVIII столетіи. Проследивъ шагъ за шагомъ за изследователями этого века, суммируемъ теперь вкратце, что внесли они въ науку для познанія природы избраннаго нами края.

Кромъ многочисленныхъ и разнообразныхъ естественно-историческихъ матеріаловъ, — разсъянныхъ въ дневникахъ и описаніяхъ

^{*)} Georgi. Geographisch-Physikalische und Naturhistorische Beschreib. des Russischen Reichs. S.-Pb. 1797. 1 Th. p. 71.

^{**)} P. S. Pallas. Bemerkungen auf einer Reise in die südlichen Stathalterschaften des Russischen Reichs in den Jahren 1793 z 1794. Leipzig. 1799.

путешествій перечисленных натуралистовь (смотри въ выноскахъ названія этихъ изданій), многіе изъ нихъ пом'єстили ціблый рядъ спеціальных в статей въ періодических в изданіях в Авадеміи Наукъ и Вольно-Экономическаго Общества. Въ Neue Nordische Beiträge, изданных Палласомъ, заключается много интересных работь его самого, Габлицая, Зуева и другихъ. Въ сочиненіи одного изъ талантливыхъ натуралистовъ-путещественнивовъ прощлаго столътія, — Фалька (Beitrage zur Topogr. Kenntnis d. Russ. Reichs.) находится прекрасный систематическій сводъ свёдёній о природъ посъщенныхъ имъ странъ и ея обитателяхъ. Въ 1797 г. Георги, спутнивъ Фалька и продолжатель его экспедиціи, издаль обширное сочинение (Geographisch-Physikalische und Naturhistorische Beschreibung des Russischen Reichs S. Pb.), въ которомъ онъ пытаясь выполнить программу, составленную Академіей, описываеть природу Россіи во всёхъ отношеніяхь: ея обитателей, политикоэкономическое и государственное устройство страны и т. д. Матеріалами для этого сочиненія служили Георги не только его собственныя изслёдованія, но также все собранное экспедиціями и другія литературныя данныя того времени; поэтому это сочинение имфеть компилятивный характерь и страдаеть ошибочностью фактическихъ свёдёній.

Что касается трудовъ другихъ путешественниковъ, то извъстно, что Гмединъ умеръ въ плъну у одного горскаго хана во время втораго путешествія на Каспій. Гюльденштедтъ умеръ вскорт по возвращеніи въ С.-Петербургъ, неуспъвъ разработать собранныхъ имъ естественно-историческихъ матеріаловъ. Въ изследованіяхъ Лепехина, какъ и вообще въ его ученой делтельности, нётъ ничего выдающагося; на всёхъ его произведеніяхъ лежить печать бездарности. За то въ трудахъ Палласа мы имъемъ замечательныя произведенія. Въ каждомъ изследованіи его, въ разработке любого вопроса, которымъ онъ занимался, Палласъ является геніальнымъ и передовымъ деятелемъ.

Кром'в статей, пом'вщенных въ Neue Nordische Beiträge и въ изданіяхъ Академіи, Палласъ издалъ вскор'в по возвращеніи

изъ экспедиціи замізчательное сочиненіе «Nova species quadrupedum e Glirium ordine». А въ 1811 г. вышла его классическая Zoographia Rosso-Asiatica»,—достойный візнець грандіозныхь экспедицій, снаряженныхъ Петромъ Великимъ и Екатериной II.

Указавъ на эти главные литературные труды, явившіеся какъ результать изследованій природы Россіи въ теченіе XVIII столетія, обратимся къ Арало-Каспійской странв. Изъ приведеннаго очерка путешествій оказывается, что научное знакомство съ природой этого края начинается только съ прошлаго въка, именно съ путешествій Мессершмидта и Гмелина старшаго, провхавшихъ съверной окраиной степей между Ураломъ и Алтаемъ. Первое описаніе природы и организмовъ этихъ степей попадается въ Оренбургской топографіи П. И. Рычкова. Затімь обслідованы были степи между Ураломъ и Алтаемъ (Палласъ, Фалькъ, Георги, Лепехинъ, Бардонесъ, Соколовъ и Н. Рычковъ). На северъ граница обсябдованной области (за исключениемъ путешествія Зуева внизъ но Оби до Ледовитаго океана) лежить на нарамлеми Тобольска. На югь изследователи проникали до Норъ-Зайсака (Бардонесъ), до Алгинскихъ горъ и Тургая (Бардонесъ и Рычковъ). Дальше юго-восточной границей изл'ядованій можно считать р. Ураль, отъ Орска до Каспія. Только въ двухъ мёстахъ натуралисты пробирались въ степь на левую сторону Урала, — въ Илецкую защиту (Палласъ и Фалькъ) и на Индерскія горы (Палласъ). Степь между Ураломъ, Каспіемъ, Волгой и Общимъ - Сыртомъ была искрещена путешественниками въ различныхъ направленіяхъ (Палласъ, Соколовъ, Фалькъ, Георги, Лепехинъ, Гмелинъ младшій, и др.). Все Каспійское море и его прибрежья объйхаль Гмединъ младшій. Въ Кума-манычскихъ степяхъ побывала тоже большая часть этихъ путешественниковъ (Падласъ, Соколовъ, Гмелинъ иладшій, Гюльденштедть, Лепехинь, Фалькь и Георги.). Наконецъ, въ низменныхъ степяхъ Закавказья (которыя тоже составляють часть Арало - Каспійской страны) побывали Гмелинъ младийй и Гюльденштедть. Объ Аральскомъ моръ и Балхашъ упоминають Рычковь, Георги и Фалькъ, но только по слухамъ.

Изъ этого ясно, почему въ сочиненияхъ всёхъ названныхъ ученыхъ мы не находимъ почти ни слова по вопросу, интересовавшему ученыхъ съ давняго времени,—о прежнемъ теченіи Аму-Дарьи.

Изследованія XVIII века выяснили, что на востовь оть Уральскихъ горъ и средней Волги разстилается общирная равнина, въ которой расположены три внутреннихъ моря или озера съ ихъ рвчными бассейнами, и разбросаны во множествъ различной величины озера и озерки. На этой равнинъ все поражало изслъдователей своеобразіемъ и характерностью: и почва, и вода, и живые органивмы. Ръзко бросалось въ глаза несходство природы этого края съ природой Европы и горныхъ странъ Азіи. При вступленіи въ страну сразу поражала переміна ландшафта. Вмісто тучнаго черновема русской степи, густопоросшаго травянистой растительностью, глазамъ представлялись ровныя глинистыя площади, ровныя — насколько хватаеть зрине, голыя, почти лишенныя растительности, потому что ръдко растущія, чахлыя, какъ будто заморенныя растенія степи не затьняють почвы; глина въ нвобилін насыщена солью, которая, вывётриваясь, какъ иней покрываеть ея поверхность. Обширныя глинистыя площади смъняются не менъе общирными площадями песчаныхъ бархановъ съ такой же странной растительностью. Обиліе соли чувствуется не только въ почев, но и въ водахъ страны. Большая часть озеръ и даже некоторыя реки имеють воду или соленую, или горько-соленую. Самый видъ озеръ и ръкъ имъетъ много оригинальнаго. Еще большее своеобразіе проявляется въ растительномъ и животномъ мір'є страны. — Массу неизв'єстныхъ растеній и животныхъ вывезли изъ Арало-Каспійскаго края путешественники; но именно вследствіе этого, зарывшись въ частностяхъ, немногіе изъ нихъ опънили своебразіе степной природы и никто не попытался представить общій очеркъ страны, какой даль напр. Рычковъ.

Только Падласъ представляетъ исключение. Отъ его свътдаго, наблюдательнаго ума не ускользнули характерныя особенности пустынныхъ степей.

Обиле солей въ почвъ, присутстве въ ней двустворчатыхъ раковинъ, видовъ, живущихъ и теперь въ Каспів, и другіе факты привели его въ заключению, что Арало-Каспійская равнина въ недавнее (геологически) время было дномъ моря, остатки котораго представляеть теперь Каспій. Свою гипотезу Падлась развиль въ скатомъ, но доказательномъ очеркъ «Древніе берега Каспійскаго моря» *). Приводя донавательства въ польку этой гипотезы, Паллась очерчиваеть берега бывшаго моря между Ураломън Дономъ; для большей наглядности даже наносить на карту эту береговую линію **). Это древнее море, по мивиію Палласа, соединялось по низменности Маныча съ Азовскимъ. Въ описании вторато своего путешествія въ 1793 г. по Кумоманычской степи, онъ снова возвращается къ тому же вопросу и приводить еще нъкоторыя докавательства въ пользу своей гипотевы. ***) Гипотева эта была слишкомъ сивла, чтобъ быть понятой и оцененной въ то время. Тъмъ не менъе предположение Палласа было настолько основательно, что никто изъ последующихъ путешественниковъ и ученыхъ, писавшихъ о той странь, не рышился опровергнуть его. XIX стольтію поставлена была для разрышенія глубоко интересная задача; — разъяснить когда было погруженіе Арало-Каспійскихъ равнинъ подъ уровень моря; бакія причины вызвали это погруженіе страны и вслёдствіе чего ватёмъ она снова осумилась; какъ глубоко погрузились различные пункты подъ уровень морских водь и какъ широко разливалось это древнее море, какъ сложились современныя системы текучихъ водъ, и между прочимъ вабъ измёнядось и изивнялось ли направленіе рікь, напр. Аму-Дарын; наконецъ, вакъ происходила колонизація пустыни и откуда взялись оригинальные типы растеній и животныхъ.

Въ теченіе нынёшняго стол'ётія, Арало-Каспійскій край пос'ётили бол'є пестидесяти ученых изсл'ёдователей. Рядъ изсл'ёдованій начинается по'єздкой Таушера въ 1806 г., отправившагося

^{*)} Палласъ. Путемествіе и т. д. Т. Ш. Ч. 2. стр. 171—187.

^{**)} L. cit.

Pallas. Bemerkungen etc. B. I. pp. 273 z 280.

съ ботанической и энтомологической цёлью во Внутренною Орду (между Волгой и Ураломъ) и проникшаго до Индерскаго озера. Въ 1809 г. Таушеръ снова посётилъ нижнюю Волгу, Элтонское озеро и гору Богдо. Об'в по'вздви этого путешественника не важны по результатамъ*).

Путешествіе Муравьева въ Хиву въ 1819 г., интересное для географіи тъхъ странъ, для естествознанія не принесло вибакихъ результатовъ, а потому нёть надобности и останавливаться на немъ. За то въ следующемъ году въ степь отправилась другая экспедиція, глубово интересная по результатамъ. 10 октября 1820 г. подъ начальствомъ г. Негри выбхало изъ Оренбурга посольство въ Бухару. Съ посольствомъ отправился въ степь баронъ Мейендорфъ въ качествъ статистика и два натуралиста: докторъ Пандеръ изъ Дерпта и докторъ Э. А. Эверсманнъ. Экспедиція направилась на р. Бердянку, р. Битли-су, р. Кара-Бутакъ, ръку Илекъ, ручьи: Тамды-яманъ, Суюкъ-су, Тахакъ-бекъ, къ горъ Бассаго. Дальше путь экспедиціи лежаль черезь ручьи: Кублейлитемирь, Тираклу, Каунджуръ и др. въ горъ Дерманъ-баши (въроятно Терменбесъ); отсюда на лощину Сопавъ, заливъ Камешлю (въроятно озеро Камышлы-башъ) въ р. Сыръ-Дарьв, черезъ воторую путешественники переправились 19 ноября. По Кизыль-кумамъ экспедиція прошла караванной бухарской дорогой черезъ Куваль-Дарью, Джаны-Дарью, урочище Кызылъ-кавъ, родники Юза-кудукъ, пески Батканъ-кумъ, горы Сусузъ-Кари, родники Кари-ата и Агатма, колодцы Одунъ-кудунъ, деревню Кагатанъ, городъ Вафкендъ и 20 девабря достигла города Бухары. Пробывь здёсь три мёсяца, посольство Негри 22 марта 1821 г. оставило Бухару и провхало обратно въ Оренбургъ твиъ же путемъ. Несмотря на неудобства и стесненное положеніе ученыхъ, эта экспедиція принесла богатые результаты для естествовнанія. Впервые добыты самые интересные представители флоры и фачны песковъ, такъ напр. сак-

^{*)} Статья Таушера о первой поездки напечатана въ Memoires de la Soc. Imp. des Natur. de Moscou. Т. І. р. 208. 1806. О второй поездки, каки кажется, ничего нить въ литератури.

сауль, саксаульная сойка, тонкопалый сусликь и др. до того времени неизвёстные.

Плодомъ этой экспедиціи были интересныя описанія и статьи Эверсманна, Пандера, Лихтенштейна, Фишера фонъ Вальдгейма и Мейендорфа*).

Ни Пандеръ, ни Мейндорфъ болъе не посъщали уже степь; но для Эверсманна повздва въ Бухару была началовъ цвлаго ряда эвскурсій въ западныхъ частяхъ Арало-Каспійскаго края. Еще ранъе этой повздки Э. А. Эверсманнъ, прівхавъ въ Златоустъ въ качествъ врача, занялся изученіямъ природы той мъстности и сділаль нівсколько экскурсій вы окресностяхь Златоуста, причемы проникъ до зауральскихъ степей. Глубоко заинтересованный своеобразной природой этихъ странъ, Э. А. задумалъ смелое путешествіе въ центральныя части Азіи, съ цілью пронивнуть до Тибета, и принядся за изученіе восточных в нарічій. Для выполненія своего плана онъ присоединился въ посольству Негри, но въ Бухаръ принужденъ былъ отказаться отъ своего предпріятія и вернулся назадъ. Поселившись въ Оренбургъ, Э. А. Эверсманиъ принимается за иследованія природы степей и продолжаеть это до самой смерти, т. е. до 1860 г. Такой длинный періодъ изследованій заставляеть выделить Эверсманна изъ числа другихъ, мимолетныхъ путешественниковъ, а потому, отступая отъ хронологическаго порядка перечня путешествій, прослёдимъ его деятельность. Въ введени въ своей «Естественной исторіи Оренбургскаго края» (ч. 1. стр. ІІ) Эверсманнъ говорить: «я намёренъ обозначить подробно и систематически всв произведенія природы, животныхъ, растенія и ископаемыя, что удалось мий собрать или видіть самому, или о чемъ я знаю положительно, что оно принадлежить къ числу оренбургскихъ произведеній»; задача черезъ чуръ общирная и невыполнимая для одного человъка. Тъмъ не менъе Эверсманнъ



^{*)} Eversmann. Reise von Orenburg nach Buchara; begleitet von einem naturhistorischen Anhange und einer Vorrede von H. Lichtenstein. 1823.

Fischer v. W. Lettres adressée au nom de la Société Imp. des Nat. de Moscou par le D. Pander, 1821.—Meyendorff. Voyage d'Orenbourg a Boukhâra, fait en 1820. Paris. 1826. Туть же пом'ящени переводи статей Лихтенштейна и Пандера.

сділаль очень много, собраль цівную массу фактических матеріаловь. Къ сожалівнію, просліднть его діятельность шагь за шагомь ність возможности, по отсутствію какихь бы то ни было свідіній о многолістних экскуріяхь Эверсманна.

Въ концъ 1825 г. Эверсманнъ участвовалъ възимней экспедиціи Берга на съверо-восточный чинкъ Усть-Урта. Но зоологическими и ботаническими наблюденіями эта поъздка на столько была бъдна, что Эверсманнъ ничего даже не напечаталь о ней *).

Въ следующемъ году Эверсманнъ, вместе съ Г. С. Карелинымъ и г. Каринымъ, совершили путемествіе во Внутренною Букеевскую орду. Изъ Оренбурга путешественники отправились въ Уральскъ. Пробхали оттуда степью на рр. Узени и въ пески Нарынь, а на обратномъ пути обследовали Общій Сырть **). Въ 1828 году Эверсманнъ заняль кафедру зоологія въ Казанскомъ Университеть и весной 1829 г. отправидся снова вътъже степи. Въ этомъ путешествіи сопровождали его аптекарь Клаусь и студенть медицины Людвигь. Въ этоть разъ Эверсманнъ посетиль Индерскія горы, низовья різчень Узеней, горы Виштау и Чапчачи, изъ Сентовки спустился по Актубъ до Астрахани и снова вернулся въ д. Сентовку. Здёсь Клаусъ и Людвигь отдёлились отъ него и повхали въ горв Богдо, а оттуда степью въ врвпость Индерскую. Эверсманнъ же, спустившись внизъ по Актубъ, прошемъ степью вдоль берега Каспія въ Гурьеву; осмотр'вль устья Урала и поднялся вверхъ по ръкъ въ Индерскую кръпость, откуда направился съ своими спутниками черезъ Уральскъ въ Вашкирію и къ осени воротился въ Казань ***).

Въ 1830 г. Эверсманнъ отправился, съ студентомъ Людвигомъ, изъ Казани правымъ берегомъ Волги до Камышина; свернулъ на Донъ и изъ Новочеркаска пробхалъ калмыцкими степями въ Пя-

^{*)} Неизвъстно, гдъ хранится рукописный дненникъ Эверсманна, выдержки изъкотораго приводятся въ сочинения Левшина.

^{**)} Объ этомъ путешествій упоминается только. у Гёбеля, візролтио по словамъ кого вибудь изъ вихъ; см. Goebel. Reise etc. B. II. p. 217.

^{***)} Oбъ этой повздки см. статью въ Friedenberg's Journal für die neuesten Land-u. Seereisen. 1831.

тнгорскъ. Холера принудила его отвазаться оть дальнъйшаго путешествія и онъ возвратился черезъ Новочеркаскъ, Воронежъ и Пензу въ Казань. Поъздка эта, судя по отчету, помъщенному въ Запискахъ Казанскаго Универститета, дала очень бъдные результаты, всяъдствіе разныхъ неблагопріятныхъ обстоятельствъ. Послъ того Эверсманнъ не предпринималъ уже до самой смерти (въ 1860 г.) дальнихъ путешествій, ограничиваясь ежегодными лътними экскурсіями въ Казанской, Самарской и Оренбургской губ.

5

ŀ

ħ

1

B,

Б

L

Говоря объ изследованіяхъЭ.А.Эверсманна, нельзя пройти молчаніемъ скромную, но полезную д'ятельность его препаратора Павла Романова. Безъ всяваго образованія, едва грамотный, съ ничтожными денежными средствами, которыми снабжаль его Эверсманнъ, Павелъ Романовъ совершилъ несколько замечательныхъ путешествій и доставиль Эверсманну чрезвычайно интересныя коллекціи звърей и птицъ, находящіяся частью въ коллекціи посавдняго, частью же въ музев Казанскаго Универститета. Къ сожаленію, не нашлось нивавихь свёденій о томъ, когда начались путешествія Павла Романова. Въ іюнъ 1838 г. онъ посланъ быль Эверсманномъ въ Киргизскія степи. Изъ Оренбурга Романовъ съ отрядомъ Мансурова посётня Мугоджарскія горы; отгуда пробрался въ Гурьевъ; провхалъ моремъ въ укр. Ново - Александровское; провель здёсь весну и часть лёта и въ концё сентибря 1839 г. воротился въ Казанъ. Съ 1840 до 1844 г. Павелъ Романовъ три раза быль отправляемь Эверсманномь на Алтай и каждый разь вывознать оттуда богатыя коллекціи. Онъ побываль въ бассейнахъ рікть Катуни и Чуя, пройдя последній до витайской границы. Посетиль Тарбагатай. Быль на озеръ Норъ-Зайсанъ, на р. Аягувъ, на озеръ Алакуль ивъ горахъ Алатау. Въ 1847 г. Романовъ былъ отправленъ. въ южиме отроги Урала и въ Илецкую защиту. Въ 1848 г. Эверсжаннъ посылаль его на берега Аральскаго моря, гдё онъ пробыль нёсколько мёсяцевъ, коллектируя въ окрестностяхъ укрепленія Ранискаго. Плодомъ всёхъ этихъ экспедицій, т. е. самого Эверсманна и Павла Романова, были богатыя коллекцій высшихъ животныхъ (звёрей, птицъ и гадовъ) и насёкомыхъ, послужившія Эверсманну матеріалами для цізлаго ряда статей, поміщенныхъ въ Запискахъ Казанскаго Университета (Addenda ad celeber. Pallasii Zoographia Rosso-Asiatica), пренмущественно же въ Bulletin и въ Nouveaux Memoires de la Soc. des Natur. de Moscou. Кром'в этихъ межнихъстатей Эверсманнъ издалъ «Fauna Lepidopterologica Wolgo-Uralensis, Les Noctuelites de la Russie pu vacru «Естественной исторіи Оренбургскаго края». Первая часть этого последняго сочиненія, изданная въ 1840 г. въ Оренбургъ, представляеть одинь изъ самыхъ важныхъ трудовъ Эверсманна; здёсь онъ даетъ общій очеркъ края; сообщаеть много интересныхъ данныхъ и излагаетъ свой взглядъ на Арало-Каспійскія степи и на происхождение черновема. Всё другія сочиненія Эверсманна посвящены системативъ и описанію животныхъ. Біологическія данныя въ этихъ сочиненіяхъ очень скудны, не всегда върны, а анатоміи животныхъ авторъ и вовсе не васался. Обиліе неописанных формъ всецело поглотило внимание Эверсманна, и подавленный массой матеріала, не успівь оріентироваться въ немъ, онъ передалъ въ литературу факты въ сыромъ, необработанномъ видъ, безъ всякихъ попытовъ въ обобщенію ихъ.

Какъ и у всякаго, въ сочиненіяхъ Эверсманна оказалось много ошибокъ. Многіе виды, описанные имъ, какъ вновь открытые, впослёдствіи редуцированы къ прежде описаннымъ формамъ. Но темъ не менъе, сороколътняя дъятельность Э. А. Эверсманна внесла въ науку массу свъдъній по фаунъ Арало-Каспійской страны, — цънный матеріалъ для будущаго, за который стоитъ помянуть почтеннаго ученаго словомъ благодарности *).

Рядомъ съ нимъ приходится говорить о другомъ ученомъ, работавшемъ около полувъка надъ фауной той же страны, собравшемъ гораздо болъе матеріаловъ для фауны ввърей и птицъ это-

^{*)} Слѣдуетъ упомянуть еще о томъ, что въ 1842 г. Эверсманнъ посмявъ въ восточную часть Квргизской степи съ А. Шренкомъ препаратора Мирона Владимірова. Кромъ того онъ пользовался еще коллекціей одного любителя, помъщика Оренбургской губ. Крашенинникова.

го края, пріобрѣвшемъ почетную извѣстность своими путешествіями не только у насъ, но и за границей въ то глухое для русской науки время, -- но еще менте Эверсманна усптвишемъ разработать сообранные матеріалы; — я говорю о Г. С. Карелинъ, умершемъ въ концъ 1872 года въ Гурьевъ. Также какъ Эверсманна, Г. С. Карелина необходимо выдёлить изъряда случайныхъ путешественниковъ и спеціально прослідить его многолітнія странствованія въ Арало-Каспійской странв. Въ 1824 г. Г. С. быль сосланъ по привазанію гр. Аракчеева, неизв'єстно за что въ Оренбургъ и зачисленъ въ тамошній гарнизонъ. Можеть быть, благодаря этой грустной случайности, русская наука пріобрела въ Г.С. дъятеля, обогатившаго ее цънными матеріалами. Какъ бы то ни было, попавъ въ Оренбургъ, Г. С. пристрастился въ естествознанію и безъ спеціальнаго образованія, безъ всякой посторонней помощи сдълался натуралистомъ. Въ 1824 г. онъ занимается по порученію гр. Эссена составленіемъ маршрута и карты между Симбирскомъ и Оренбургомъ, а потомъ отправляется на поиски горнаго хрусталя и топазовъ въ Башкирію, по порученію того же гр. Эссена. В'вроятно, къ тому времени надо отнести его знавоиство съ Э. А. Эверсманномъ, съ которымъ онъ въ 1826 г. путешествовать по внутренней Букеевской орде. Въ 1828 г. Карединъ определенъ къ хану Джангиру. Внутренней Букеевской орды, и поселяется въ Рынъ-пескахъ, въ ханской ставкв. Въ 1830 г. Карелинъ снова быль командировань въ Башкирію гр. Сухтеленомъ. Въ 1831 г. Оренбургскій губернаторъ гр. Сухтеленъ командируеть Г. С. въ Киргизъ-Кайсацкія степи съ отрядонъ Генса, предсъдателя пограничной коммисіи, поручая ему: 1) опредвленіе широть разныхъ пунктовъ; 2) производство магнитныхъ и барометрическихъ наблюденій; 3) собираніе свідівній о разныхъ містностяхъ; 4) собираніе произведеній всёхъ царствъ природы. Въ октябрів того же года экспедиція возвратилась и Карелинъ отправыся въ ставку хана Джангира; но не надолго. Въ мартъ 1832 года Г. С. по Высочайшему повелёнію отправился, въ качествъ начальнива экспедиціи, на судахъ съ командой въ 170 человъкъ

казаковъ, для изслъдованія береговъ Мертваго култука. Въ августъ того же года экспедиція возвратилась въ Гурьевъ, успішно окончивъ порученіе. Карелинъ быль вызванъ въ Петербургъ, и вслідствіе его личныхъ докладовъ вознивло предположеніе основать врвнооть на Усть-Урте, на берегу залива Кандавь, на урочинъ Кызыль-ташъ. Дело это было поручено Карелину. Заготовивъ все необходимое, весной 1834 г. Г. С. отправился съ отрядомъ на судахъ; 2 мая высадился у урочища Кызылъ-ташъ и заложиль адёсь крёпость Ново - Александровскь, развалины которой мы имъли случай видъть во время нашей экспедиціи. Осенью того же года, окончивъ постройку и сдавъ крѣпость, Карелинъ возвратидся въ Оренбургъ. Но весной 1836 г. снова повидаеть этотъ городъ и во главъ экспедиціи, въ которой участвовали Дандевиль, Бларамбергъ и Фелькиеръ, — Карелинъ отправляется для изслёдованія восточных и южных береговъ Каспійскаго моря. Экспедиція обследовала весь берегь Каспія отъ Астрабадскаго залива до мыса Тюкъ-Карагана. Карелинъ съ своими спутниками побываль на Балханскихъ горахъ и осмотрёлъ старое русло и устье Аму-Дарын. Изследованія этой экспедицін, какъ и прежнихъ, Карелинымъ не публикованы. Только въ Горномъ Журналъ за 1838 г. № 1, есть статейка Фелькнера съ геогностическими замътвами о восточномъ берегъ Каспія, да въ записвахъ И. Р. Географич. Общества за 1850 г., в. IV, помъщены двъ статьи И. Ф. Бларамберга: «Журналь веденный во время экспедиціи для обозрінія восточных в береговъ Каспійскаго моря въ 1838 г.> и «Топографическое описаніе восточнаго берега Каспійскаго моря отъ Астрабадскаго заливадомыса Тюкъ-Карагана». О дів тельности Карелина въ слідующіе годы недостаеть свіддіній.

Въ 1840 г. Г. С. отправленъ Московскимъ Обществомъ испытателей природы для изследованія Алтая и Саяна. Объ этой потелей имъются очень отрывочныя сведенія. Известно, что Карелинъ проникаль далеко въ восточную Сибирь и посетиль Саянскій хребетъ. Самыя интересныя экскурсіи сделаны въ южномъ Алтав, где онъ посетиль Нарынскій хребетъ, поднялся по Иртыталантливый студенть Кириловъ, умершій въ 1842 г. по пути въ Москву.

Въ 1847 г., возвратясь изъ Сибири, Карелинъ поселился въ Гурьевъ городев и прожиль тамъ почти безвывадно до самой смерти, т. е. до 17 декабря 1872 г., отдавшись всецёло орнитодогическимъ и вообще воологическимъ изследованіямъ окрестной страны. Громадныя коллекцін, собранныя Карелинымъ, находятся частью въ МосковскомъОбществъ испытателей природы, частью въ Музев Академін Наукъ, частью же въ его собственной коллекцін (предоставленной теперь наслідниками въ распоряженіе С.-Петербургскаго Общества естествоиспытателей, но еще неполученной). Много отправляль Г. С. въ Царижь и разные заграничные музеи. Къ сожаленію, большая часть изследованій Карелина едва ли не потеряна безвозвратно для науки. Печаталъ онъ чреввичайно мало. Въ изданіяхъ Московскаго Общества испытателей природы и въ Ermanu's Archiv für wissensch. Kunde von Russl. Bd. II, напечатано несколько отрывковъ изъ путешествій н отчетовъ о нихъ; въ Bulletin помъщена его (и Кирилова) систематическая статья о флор'в Алтая. Изъ зоологическихъ статей Карелина я знаю одну только, половина которой напечатана была въ 1867-68 г. въ Уральскихъ Вёдомостяхъ, а теперь вся печатается въ Трудахъ С.-Петербурскаго Общества естествоиспытателей *).

Нътоторые натуралисты, посъщавшіе проъздомъ въ Гурьевъ Карелина, говорили, что у него иного рукописей, приготовленныхъ къ изданію; какъ говорять, пожаръ въ 1872 г. истребиль большую часть этихъ рукописей. Остатки же ихъ ожидаются въ

^{*)} Разборъ статьи Рябинина. Естественныя произведенія земель Урадьскаго вазачьяго войска.

С.-Петербургскомъ Обществъ естествоиспытателей, въ распоряженіе котораго онъ предоставлены наслъдниками, и можеть быть дадуть возможность освътить полнъе достойную всякаго уваженія дъятельность Г. С. Карелина, натуралиста самоучки, болъе полувъка трудившагося надъ изученіемъ природы Арало-Каспійскаго края *).

Возвратимся назадъ къ первой четверти нашего столътія и прослъдимъ путешествія другихъ ученыхъ въ той странъ.

Въ 1825 г. казанскій профессоръ Э. И. Эйхвальдъ быль командированъ для изслідованія Каспійскаго моря и Кавказа. Прійхавъ въ Астрахань, Эйхвальдъ отправился моремъ къ мысу Тюкъ-Караганъ. Обслідованъ ближайшія містности Мангышлава, онъ направился на западный берегъ Каспія, въ Тарки, Дербентъ и Баку. Изъ Баку перейхалъ снова на восточный берегъ; обслідоваль Балханскій заливъ, островъ Челекень, старое устье Аму-Дарьи; посітилъ Астрабадъ, Мазандеранъ, Гилянъ и возвратился въ Баку. Изъ этого города Эйхвальдъ пробхалъ въ Тифлисъ и даліве на Кавказъ. Въ сентябріз 1826 г. Эйхвальдъ возвратился въ Казань.

Плодомъ этого двухлётняго путешествія были общирныя сочиненія Эйхвальда: «Reise auf dem Caspischen Meere und in den Kaukasus» Bd. I. Abth. 1 и 2. Stuttgart 1834 — 37 Bd. II. Abth. 1 и 2 Berlin 1838 «Fauna Caspio - Caucasia» Petropoli. 1841. «Zoologia specialis» и цёлый рядъ мелкихъ статей въразныхъ изданіяхъ ученыхъ обществъ. Въ этомъ отношеніи Эйхвальдъ представляетъ поливйшій контрастъ съ Карелинымъ, и еслибъ дать первому всё свёдёнія Г. С., то навёрное была бы написана цёлая библіотека.

Въ 1826 г. три извъстныхъ ботаника: Ледебуръ, Бунге и Мейеръ путешествовали по Алтаю и окрестной степи, удъ собра-



^{*)} Краткій некрологь Г. С. Карелина пом'ящень его дочерью С. Г. Карелиной въ Русскомъ Архив'я за 1873 г.; другой некрологь Карелина, написанный А. Н. Векетовымъ, пом'ящень въ Трудахъ Спб. Общества естествонспытателей. Но об'я статьи очень неполны.

ин громадный ботаническій матеріаль. Описаніе этого путешествія находится въ ихъ сочиненіи: Ledebour, Meyer u. Bunge. Reise durch das Altai-Gebirge und die soongarische Kirgisen-Steppe. 2 Bde Berlin. 1829—30.

Затімь, въ теченіе 1827 и 1828 годовь Арало-Каспійскій край не посътиль ни одинь натуралисть вромъ Карелина и Эверсманна. Но въ 1829 году снова появляется въ разныхъ частяхъ края нісколько наслідователей. Въ этомъ году А. Гумбольдть предприняль путешествіе на Ураль и Алтай, сопровождаемый Эренбергомъ и Густавомъ Рове. Обследовавъ Ураль, Гунбольдть съ своими спутниками отправился изъ Екатеринбурга, 11 іюля, черезъ Тюмень, Тобольскъ, Тару, Барабинскую степь въ Каннскъ н Барнауль. Отсюда путешественники посетили наиболее замечательные рудники Алтая; черезъ Усть-Каменногорскъ и Бухтарминскъ пробрадись къ китайской границе до пикета Хони-Майлаху, съвериве Норъ-Зайсана и вернулись по Иртышу въ Усть-Каменногорскъ. Изъ этого города они отправились въ обратный путь черезъ Семиналатинскъ, Ишимскую степь, Омскъ, Петропавловскъ и Тронцев на южный Ураль. Сделавъ здёсь нёсколько экскурсій на заводы, путешественники черезъ Орскъ и Губерлинскъ провхали въ Оренбургъ; посвтили отсюда Илецкую защиту. Оставивъ Оренбургъ, они направились черевъ Уральскъ, Самару, Саратовъ и Дубовку на Элтонское озеро. Вернулись съ него въ Царицинъ и, сделавъ экскурсію въ Калмыцкую степь, изъ Сарепты повхали въ Астрахань. На пароходъ съвздили въ устьямъ Волги, и, вернувшись съ моря въ Астрахань, отправились Калмыцкими степями, черезъ Донъ и Воронежъ въ Москву.

Главные результаты этой повзден изложены Гумбольдтомъ въ его извъстномъ сочинения «Asie centrale» 1843. Paris. Во II томъ этого сочинения Гумбольдтъ посвятилъ цълую главу *) Туранской котловинъ или Арало-Каспійскому бассейну какъ онъ первый назвалъ общирную равнину, ограниченную горными хреб-

^{*)} Asie centrale. T. II p. 121. Region des steppes entre l'Altai, l'Oural et le Thian-Chan.

тами Азіи и Европы. Принимая, всябдъ за Палласомъ, эту страну вакъ дно недавняго моря, Гумбольдтъ развиваетъ мысль о существованіи слідовъ пролива соединявшаго это море съ Ледовитымъ океаномъ, между Ураломъ и Алтаемъ; разбираетъ историческія данныя о бывшемъ мор'в, о р'вкахъ, впадающихъ въ Аралъ,-Сыръ и Аму-Дарью; о древнемъ руслъ и течени послъдней. Словомъ, Гумбольдть касается тёхъ важныхъ вопросовъ исторіи страны, къ разръшению которыхъ и теперь не пришла еще наука. Спутнику Гумбольдта Густаву Розе мы обязаны, вром'в его спеціальных минералогических изследованій, первыми анализами воды Каспія. Результаты изследованій изложены Розе въ ero: Reise nach dem Ural, Altai und dem Kaspisch. Meere T. H 1842 г. Berlin. Эренбергъ собиралъ рыбъ и коллекція его послужила матеріаломъ для работъ Кювье и Валансьена. Вообще надо сказать, что эта экспедиція, не смотря на свою кратковременность, принесла глубоко интересные результаты и сильно подвинула наши познанія относительно Арало-Каспійской страны. Своими гипотезами Тумбольдть поставиль на очередь вопросъ вабытый со временъ Палласа, -- о бывшемъ погружении страны подъ уровень моря, а также и вопросъ о поворота Аму-Дарьи.

О путешествін Эверсманна въ тоже время по Внутренней ордів сказано выше.

Въ томъ же 1829 г. Академіей Наукъ отправлена экспедиція на Кавказъ, въ которой участвовали Купферъ, Ленцъ, Мейеръ и Менетріе. Изследованія первыхъ двухъ, занимавшихся опредёленіемъ высоты Эльбруса, не входять въ нашъ обзоръ. Академикъ Мейеръ во время этой экспедиціи занимался изследованіемъ флоры горы, частью же западнаго прибрежья Каспія и бассейновъ Куры и Терека. Ботаническіе результаты этого путешествія изложены въ соч. Мейера: Verzeich. der Pflanzen welche während der in den J. 1829 — 80 unternom. Reise im Caucasus etc. gefunden 1831г. Зоологическія изследованія Менетріе концентрируются главнымъ образомъ въ двухъ мёстностяхъ: въ бассейнъ Терека и въ Ленкоранскомъ и Бакинскомъ убздахъ въ

1830 году. Интересные результаты этой экспедици изложены Менетріе въ его сочиненіи: Catalogue raisonné des objets de zoologie recueil, dans un voyage au Caucase etc. S.-Pètersbourg. 1832.

Послів этихъ замічательныхъ экспедицій въ изслідованів Арало - Каспійской страны наступаєть затишье. Только Эверсманнъ и Карелинъ работають въ разныхъ уголкахъ ея, да коегді встрічаємъ время отъ времени еще изслідователей. Такъ въ Закавказьї, около Елисаветногя собираєть зоологическія коллекціи Гогенакеръ. Въ 1832—34 годахъ экскурсируєть въ Киргизской степи ботаникъ Лессингъ. Онъ посітиль степи оболо южнато Ураль, часть Астраханской губерніи, землю Уральскаго войска. Результаты этого путешествія описаны Лессингомъ въ его «Веітад гиг Flora des südlich. Ural's und der Steppen. In Linnaea. Bd. IX, р. 145. Въ 1834 г. отправляется экспедиція Гёбеля, для химико-онзическихъ изслідованій въ степи между Волгой и Дономъ. Гёбеля сопровождали двое помощниковъ: Бергманнъ и Клаусъ, бывній спутникъ Эверсманна въ 1829 году, —химикъ и ботаникъ.

Изъ Саратова Гебель повхалъ черезъ Камышить на Элтонское озеро; посётилъ Хана Джангира въ его ставкѣ, въ Рынъ-пескахъ; оттуда побывалъ проёздомъ на Камышъ-Самарскихъ озерахъ, пробрадся степью на Уралъ. Сдёлавъ экскурсію изъ Калмыковой на Индерскія горы, Гебель спустился внизъ по Уралу въ Гурьевъ-городокъ и въ морю. Вернувшись въ Сарайчиковскую станицу онъ направился оттуда берегомъ Каспія въ Астрахань. Сдёлавъ изъ Астрахани нёсколько экскурсій на степныя горы Арвагаръ, Чапчачи и Богдо, Гебель черезъ Владимировку и Саренту поёхаль на Донъ и къ Азовскому морю.

Кром'в разнообразных в сведеній, сообщаемых о степях Гебелемь вы описаніи его путешествія (Fr. Goebel's Reise in die Steppen des südlichen Russlands, etc. Dorpat, 1837; р. І), во второй части его сочиненія изложены результаты химическаго анализа воды соленых в оверь степи, водь Каспія, Чернаго и Азовскаго морей, анализы солонцовых растеній степи, и т. д., барометрическія наблюденія; барометрическія нивеллировки между Волгой и Дономъ, между Каспіемъ и Чернымъ моремъ; годометрическія измѣренія; ботаническія и зоологическія наблюденія Клауса; антропологическія замѣтки и т. д. Въ 1833—35 годахъ Гельмерсенъ совершилъ путешествіе по Киргизскимъ степямъ за Ураломъ; главныя геогностическія изслѣдованія его въ степи сосредоточены были въ мѣстности между верхнимъ Ураломъ, р. Уемъ и лѣвыми притоками верховьевъ Тобола. Эти изслѣдованія описаны въ статьъ Гельмерсена «Reise nach dem Ural und der Kirgisensteppe in den Jahr 1833 и 1835.» Beitr. zur Kenntn des Russ. Reichs. 1843 Bd. VI.

Въ следующіе два года опять нёть никого въ Арало-Каспійской стране, кроме Карелина и Эверсманна. Но въ 1838 г. ивследованіе врая оживляется и идеть энергично до 1844 г.; въ это время было снаряжено нёсколько отдёльныхъ экспедицій.

Рядъ этихъ последнихъ открывается поездкой французскаго геолога Гоммеръ-де-Гелля (Hommaire de Hell) въ 1838 году. Высадившись въ Одессъ, Гоммеръ-де-Гелль объъхалъ Новороссію и съ Дона направился на Сарепту. Изъ Сарепты валмыцкими стеиями онъ провхаль въ Астрахань. Отсюда путь его лежаль по кизлярскому тракту до устья Кумы, вверхъ по этой реке, до Пятигорска, ватъмъ черезъ Ставрополь въ Ростовъ и на Авовское море. Плодомъ этого путешествія было объемистое сочиненіе Гоммеръ-де-Гелля: Les steppes de la mer Caspienne, le Caucase, la Crimée et la Russie méridionale. Paris. 1843-44. Первые два тома ваключають описаніе самаго путешествія, наполненное курьезными разсказами и анекдотами о Россіи и русскихъ. Въ третьемъ том' Гоммеръ де Гелль описываетъ топографію, климать и растительность степей; физическую и историческую географію морей Чернаго, Азовскаго и Каспійскаго и ихъ річныхъ бассейновъ; излагаетъ свой взглядъ на происхождение солености водъ лимановъ; свои изследованія надъ разностью уровней морей и, наконець, бросаеть бъгдый взглядь на древнюю картографію Чернаго моря и Каспія. Въ конців приложена палеонтологическая статья д'Орбиньи.

Изследованія Гоммеръ-де-Гелля подробно разобраны К. М. Бэромъ въ его «Kaspische Studien» гдё онъ доказываеть не только неточность, но умышленное извращеніе авторомъ различныхъфактовъ.

Въ 1839 г. по просьбъ бухарскаго эмира были посланы на развъдки въ Бухарское ханство Ковалевскій и Гернгроссъ. Экспедиція эта по какимъ то неблагопріятнымъ обстоятельствамъ не достигла своей цъли. Ковалевскій и Гернгроссъ, проведя около полугода въ изслъдованіи степи между Ураломъ, отъ впаденія въ него Ори, съверо-западнымъ берегомъ Каспія, съвернымъ чинкомъ Усть-Урта, берегомъ Арала, и водораздъломъ Иргиза и Ори, должны были возвратиться въ Оренбургъ. Результаты этого путешествія изложены ими въ стать стать Списаніе западной части Киргизъ-Казачьей или Киргизъ-Кайсацкой степи. Горный журналъ. 1844. Кн. 4.

Весной того же года по приглашенію Перовскаго пріёхаль въ Оренбургь деритскій натуралисть А. Лемань. Л'ётомъ онъ сдёлаль экскурсію въ степи около Урала. Потомъ принималь участіе въ поход'є Перовскаго противъ Хивы. Весной 1840 г. Леманъ отправился въ увр. Ново-Александровскъ, откуда возвратился къ осени, черезъ Астрахань, съ богатой добычей. Потомъ онъ совершиль зимой поёздку на Уралъ и въ Башкирію.

Въ Май 1841 г. изъ Оренбурга выступила ученая экспедиція въ Бухару, носланная Перовскимъ по просьбі эмира, въ замінъ неудавшейся пойздки Ковалевскаго. Начальникомъ экспедиціи быль назначенъ Бутеневъ; въ составъ ея входили: Леманъ, нашъ извістный оріенталистъ Ханыковъ и горный инженеръ Богословскій. Выступивъ изъ Оренбурга, экспедиція прошла въ степь почти тімъ же путемъ, которымъ іхало въ 1820 г. посольство Негри съ Эверсманномъ и Пандеромъ, и добралась до Бухары осенью. Бутеневъ остался въ Бухарі, а Леманъ, Ханыковъ и Богословскій, съ бухарскимъ конвоемъ, совершили чрезвычайно интересную экскурсію, черезъ Самар-кандъ, вверхъ по Зеряфшану, до крізпости Сарвады и озера Искандеръ-куль. По возвращеніи ихъ въ Бухару, весной 1842

г. экспедиція выступила въ Оренбургъ тёмъ же путемъ и вернулась уже лётомъ. Эта экспедиція, въ особенности поёвдка вверхъ по Зерафшану, дала богатые результаты. Воротясь въ Оренбургъ, Леманъ вскорё поёхалъ домой для обработки своихъ изслёдованій, но дорогой заболёлъ и 30 іюля умеръ въ Симбирскё.

Матеріалы, собранные Леманомъ, по его запискамъ и коллекціямъ, обработаны Гельмерсеномъ (по геологіи и палеонтологіи), Брандтомъ (позвоночныя животныя), Менетріе (насъкомыя) и Бунге (растенія). Само собою разумъется, что все это немногіе отрывки изъ наблюденій, большая часть которыхъ погибла для науки, вслёдствіе смерти талантливаго, молодаго ученаго.

Описаніе путешествія Лемана пом'вщено въ 17 том'в Веітгаде zur Kenntn. d. Russ. Reichs (A. Lehmann's Reise nach Buchara und Samarkand in den J. 1841—42 съ приложеніемъ статей Гельмерсена и Брандта) *). Кром'в того спутниками Лемана публиковано н'есколько сочиненій, какъ напр. «Описаніе Бухарскаго ханства «Ханыкова; н'есколько статей Бутенева въ Горномъ журнал'в за 1842 г. № 11; Геогностическое описаніе долины Зарявшана и окрестныхъ горъ» Вогословскаго (Горный журналъ за 1842 г. № 10).

Въ одно время съ Леманомъ, въ восточной части Арало-Каспійской страны работаль другой натуралисть, — Александръ Шренкъ **). Экспедиція эта была снаряжена для ботаническихъ изслідованій въ степяхъ около Балхаша, озера Авакуля и въ окрестныхъ горахъ. Выёхавъ изъ С.-Петербурга въ конців февраля 1840 г., Шренкъ отправился прямо въ Барнаулъ и оттуда началъ свои экскурсіи. Изъ Барнаула, черезъ Семипалатинскъ, онъ направился на югъ, на ріку Аягузъ, прошелъ вдоль восточнаго берега Балхаша, перейхалъ Лепсу и взобрался въ Алатау до 12,200. Изъ Алатау Шренкъ спустился снова въ степь, обо-

^{*)} Статън Бунге и Менетріе о растеніяха и насѣкомиха, собранниха Леманома, помѣщени въ Мемуарахъ Академія Наукъ.

^{**)} Странно, что эта экспедиція снаряжена въ то время, когда на Алтай и въ тъже степи была отправлена экспедиція Карелина и Киридова.



гнуль горы и вышель къ озеру Алакулю. Обойдя это озеро съ востока, онъ направился на съверо-западъ въ оверу Санывъ-кудю. не дойдя до него повернуль на востокъ къ китайскому пикету Бакты. недалеко отъ Чугучака. Отсюда Шренкъ повернулъ на запалъ: прошель горнымы склономы Тарбагатая и, переваливы черезы него. направился на Кокбектинску, а потомъ черезъ Усть-Каменногорскъ вернулся въ Семицалатинскъ. Въ 1841 г. онъ сдълалъ вторую экскурсію въ Алатау и Тарбагатай, но только восточнёе предъидущей; при этомъ онъ проникъ до горъ Тахты-барлыкъ и озера Джалангачъ-куль. На вимовку онъ отправился въ Омскъ. году Шренкъ, черевъ Петропавловскъ, отправился въ горы Улу-тау и спустился вдоль ръки Сары-су до ръки Чу. Достигнувъ Чу, онъ повернулъ на съверъ, прошелъ Голодной степью и черевъ Каркаралы въ Омскъ. Перезимовавь здёсь еще разъ, Шренкъ весной 1843 года предпринялъ последнюю экскурсію. Пройдя на югъ вдоль западнаго берега Балхаша, онъ достигъ горъ Ханъ-тау, повернулъ на востокъ, переправился черезъ ръку Или, пройдя сначала около 200 верстъ вдоль нея, и выйдя въ подножію Алатау, повернулъ на северъ, на Лепсу, Аягузъ и Семипалатинскъ. Отсюда онъ отправился въ Россію въ следующемъ году.

Кромъ того, въ тотъ же періодъ времени, страну посътило еще въсколько путешественниковъ. Въ 1841 г. спутникъ Мурчисона, графъ А. Кейзерлингъ, объъхалъ степи между Ураломъ и Дономъ. Въ 1842 г. было отправлено посольство Данилевскаго въ Хиву. Пользуясь случаемъ С.-Петербургскій ботаническій садъ отправиль съ посольствомъ ботаника Бавинера. 1 августа посольство выступило изъ Оренбурга и направило свой путь черезъ Илекъ, Аты-Джаксы, р. Чеганъ къ Усть-Урту, на который и вступили путешественники при урочищъ Кара-Тамакъ. Отсюда они двинулись дальше по Чинку Усть-Урта; при р. Кара-Умбетъ спустились съ Чинка и шли по берегу моря до ур. Каска-Джулъ, гдъ снова поднялись на Чинкъ и шли имъ до Урги. Здъсь они вторично спустились съ Чинка и черезъ Айбугиръ достигли КуняУргенджа, 14 сентября и изъ Куня-Ургенджа, черезъ Ильядым и Ташгаузъ пробхали въ Хиву. Отсюда Базинеръ сдълалъ еще поъздку въ Хазараспъ. На обратномъ пути изъ Хивы къ Усть-Урту, Базинеру удалось посътить горы Шейхъ-Джели, на правомъ берегу Аму-Дарьи. 13 января путешественники снова поднялись на Усть-Уртъ въ 20 в. отъ Урги и пошли назадъ тъмъ же путемъ.

Результаты этого путешествія изложены въ сочиненіяхъ: Базинера «Naturwissenschaftliche Reise durch die Kirgisensteppe nach Chiva. Beitr. zur Kennt. des Russ. Reichs. Bd. V. 1848», и Г. И. Данилевскаго «Описаніе Хивинскаго ханства» (Записки Р. Географ. Общества за 1850 г. кн. V).

Въ 1843 г. инженеръ Нешель объбхалъ, по порученію Министерства Государственныхъ Имуществъ, степи между ръками Ураломъ, Самарой, Волгой и Манычемъ, съ цёлью убёдиться въ возможности обводненія этой мёстности, при помощи артезіанскихъ колодцевъ. Но эти развёдки не привели къ желанному результату; тёмъ не менѣе Нешель сдёлалъ кое какія геогностическія наблюденія (см. Geogn. Bemerkungen über die Steppengegend zwisch. den Fl. Samara, Ural, Wolga u. Manytsch, gesamm. von Nöschel, bearb. von Helmersen. Bull. de l' Acad. de S.-Pétersb. T. V. № 18).

Въ 1844 г. степью пробхалъ съ Урада на Адтай профессоръ Г. Е. Щуровскій.

Въ 1846 г. Казанскій Университетъ снарядиль экспедицію въ Букеевскую орду, подъ начальствомъ профессора геогнозіи П. И. Вагнера, въ которой участвовали студенты: А. М. Бутлеровь, М. Я. Киттары и Пятницкій. Экспедиція, выйхавъ изъ Казани въ марті и достигнувъ Саратова, переправилась на луговую сторону Волги, добралась до Николасвской слободы и здісь дождалась весны. Затімъ путешественники пойхали черезъ Владимировку въ Рынъ-пески, въ ставку хана. Изъ ставки Киттары съ Пятницкимъ пойхали на Астрахань; Вагнеръ же съ Бутлеровымъ направились въ форпостъ Глиняной (на Узенів), посітили

Камышть-Самарскія озера и пробхали въ Индерскъ, куда прибыли въ концъ апръля. Сдълавъ нъсколько экскурсій на Индерское озеро, и оставивъ въ Индерскъ студента Бутлерова, Вагнеръ повхаль въ Гурьевъ, а отсюда моремъ съвздиль въ укр. Ново-Александровскъ. Въ іюль Бутлеровъ тоже прівхаль въ Гурьевъ и по возвращеніи Вагнера моремъ побхали въ Астрахань. Слівлавъ экскурсію въ устьямъ Волги за Nelumbium caspicum, путешественники повхали Волгой въ Кундровскимъ татарамъ, и отъ нихъ степью на горы Арвагаръ, Чапчачи, Бишчоко и Богдо: соединились здёсь съ Киттарой и Пятницкимъ и отправились въ Казань, черезъ Черный яръ, Сарепту, Саратовъ и Симбирскъ. Впрочемъ, эта экспедиція не принесла никакихъ результатовъ. Въ томъ же 1846 г. командированъ былъ въ вновь строившееся укръпление Ново-Петровское (нынъ форть Александровскъ), на мысь Тюкъ-Караганъ, М. И. Иванинъ, который обследовалъ значительную часть горной части полуострова Мангышлава и первый открыль тамъ залежи каменнаго угля (см. статью Иванина. Потвика на полуостровъ Мангышлакъ въ 1846 г. Зап. И.Р.Географ. Общества за 1847 г. вн. II).

Въ 1847 г. по приказанію Оренбургскаго генераль-губернатора Обручева отправлень быль отрядь въ устьямь рівн Сырь-Дарьи для возведенія тамъ перваго русскаго укрівпленія, которое и было построено на урочищі Раимъ. Польвуясь этимъ случаемъ, Обручевъ отправиль съ отрядомъ инженера Нёшеля, поручивъ ему сділать развідки, съ цілью обводненія степи при помощи простыхъ и артезіанскихъ колодцевъ. Результаты этой пойздви изложены въ стать в Ветек. über die naturhistorischen Verhältnisse der Steppe zwisch. den Fl. Orund Turgai, Kumak und Syr-Daria v. Nöschel. Beitr. z. Kennt. d. Russ. Reich. Bd. XVIII. 1856.

Въ теченіе 1848 и 49 годовъ А. И. Бутаковъ впервые изслёдовалъ все Аральское море и сдёлалъ подробную опись береговъ. Эти изслёдованія послужили матеріаломъ для весьма дёльной статьи г. Макшеева «Описаніе Аральскаго моря», пом'вщенной въ Зап. И. Р. Геогр. Общества за 1850 г. кн. V. Въ той же книгъ «Записовъ» помѣщена интересная статья извѣстпаго географа Я. В. Ханыкова: «Пояснительная записка въ картѣ Аральскаго моря и Хивинскаго ханства, съ ихъ окресностями». Кромѣ того самъ А. И. Бутаковъ напечаталъ нѣсколько статей объ Аралѣ.

Въ 1849 г. въ восточную часть Киргивской степи отправленъ горный инженеръ А. Влангали, который произвелъ тамъ весьма интересныя, и до сихъ поръ единственныя геологическія изслъдованія. Экспедиція эта вызвана была донесеніемъ Г. С. Карелина въ 1840 г. Министру Финансовъ о минеральныхъ богатствахъ Тарбагатая и о золотоносныхъ ръкахъ этихъ горъ. Въ эту первую поъздку Влангали обслъдовалъ довольно подробно мъстность, ограниченную съ съвера Иртыпіемъ, между Усть-Каменногорскомъ и устьемъ Нарына, съ востока Иртышемъ же до устья р. Курчума, съ юга ръчками Буконью, Кокнекты, Кизылъ-Чоку и Чаръ-Гурбинъ; съ запада рр. Булкулдакъ и Бердыкбай.

Въ 1851 г. твиъ же горнымъ инженеромъ Влангали совершена была еще болье интересная экспедиція въ Семиръченскій край. Выступивъ 22 іюля изъ Копала, съ военнымъ отрядомъ, Влангали посётиль бассейны рёчекь Балыкты, Джанглазь-Агачь и Коксу, впадающихъ въ р. Каратолъ. Въ верховьяхъ р. Кескенъ-Терека Влангали поднялся на переваль Уйгенъ-Ташъ, не вдалекв отъ китайскаго города Борохудзира, проследилъ истокъ рекъ Консу и Аганаваты и возвратился въ Копадъ. Изследованія, проязведенныя Влангали во время этихъ экспедицій, изложены въ сочиненіи его «Геогностическія повздки въ восточную часть Киргизской степи въ 1849 и 1851 годахъ Спб. 1853, въ которомъ, кромъ спеціальныхъ наблюденій, заключается также не мало интересныхъ свёдёній объ органической природё края и о виргивахъ. Кромъ того, въ концъ II ч. приложенъ списовъ растеній, собранных въ последнюю экспедицію Влангали докторомъ, А. А. Татариновымъ.

Начало пятидесятыхъ годовъ, какъ и последняя половина предъидущаго десятилетія, прошло тихо для Арало-Каспійскаго края. Только одиновіе путешественники Нёшель, Влан-

гали и коллекторъ Романовъ нарушали эту тишину. Но въ 1853 г. министерство государственныхъ имуществъ снаряжаетъ экспедицію, до сихъ поръ занимающую одно изъ видныхъ мёстъ въ ряду подобныхъ предпріятій въ Арало-Каспійской стран'в. Экспедиція эта была вызвана жалобами астраханских в наспійских в рыбопромышленниковъ на объднение моря рыбными запасами. Между прочимъ высказывались предположенія, что это явленіе обусловливается обмельніемъ Каспія и увеличеніемъ солей въ его водахъ. Для разъясненія этих вопросовь и другихь связанныхь сь ними, путемъ научныхъ изследованій, была снаряжена экспедиція на Каспій, порученная академику К. М. Бэру. Въ 1853 г. Бэръ познакомился съ рыболовствомъ на Волгъ, въ ея среднемъ и нижнемъ теченіи, посётилъ соляныя овера Элтонское и Баскунчатское, сделаль экскурсію къ берегамъ Мангышлава (въ увр. Ново-Петровское) и на мелко-водные участки моря, и около острововъ Кулалы, Святаго и Морскаго; посётилъ островъ Тюленій и вернулся въ Астрахань. Въ 1854 г. экспедиція ванималась изслівдованіями въ дельтахъ Эмбы, Урада, Волги и Терека. Въ 1855 г. ей осмотрвны западные и южные участки Касшія, около Дербента, Баку, устья Куры, Ленкорани, Энзелинскій заливъ, низовья Куры и озеро Гокча. Въ 1856 г. экспедиція посётила островъ Челекень н Красноводскій заливь; затімь Бэрь обслідоваль Манычскую нивменность. Обширные результаты этой экспедиціи, обработанные Беромъ и его помощникомъ Данидевскимъ, помъщены въ изданіи Министерства Государственныхъ Имуществъ «Изследованія о состоянін рыболовства въ Россін» т. П и V. Кром'в того, въ своихъ «Kaspische Studien» К. М. Бэръ разработалъ цёлый рядъ вопросовъ касающихся физической географіи и исторіи Каспія и окрестной страны. Сочинение это на столько извёстно, что входить въ подробности о немъ, какъ и вообще о результатахъ Каспійской экспедицін Бэра, нътъ никакой надобности. Не успълъеще Бэръ овончить свои изследованія, какъ была снаряжена другая, не менёе важная по результатамъ, экспедиція, для подробныхъ гидрограонческихъ неследованій Каспія. Экспедиція эта подъ начальствомъ г. Ивашинцова была подготовлена въ 1856 году, а въ слёдующемъ открыло свои дёйствія; но 14 сентяря 1857 г. пароходъ Куба, на которомъ работали гидраграфы, утонуль въ бурю при входё въ Апшеронскій заливъ, при чемъ погибли всё труды экспедиціи и г. Ивашинцова, а также двое помощниковъ его, Кошкуль и Симоновъ. Въ 1858 г. г. Ивашинцовъ снова принимается за гидрографическія изслёдованія Каспія и продолжаетъ ихъ безостановочно. Послё его смерти начальство надъ экспедиціей приняль Пущинъ, которымъ и закончены изслёдованія моря въ 1874 году. Теперь гидрографія Каспія обработана едва ли не лучше всёхъ русскихъ морей. Нельзя не пожалёть объ одномъ, что гидрографическія работы не предупредили экспедицію К. М. Бера.

Въ 1854 г. И. Б. Луэрбахъ предпринялъ путешествіе на г. Большой Багдо съ цёлью геогностическаго изслёдованія ее. Вмёстё съ тёмъ онъ изслёдовань г. Малый Багдо, Чапчачи и возвышенности Бисчахо. Результаты этаго изслёдованія опубликованы уже послё смерти Луэрбаха. См. его «Гора Богдо» съ предисловіемъ Траутшольда. Записки Р. Геогр. Общества, по общей географіи 1871. IV. Здёсь-же описаніе змёй и ящерицъ, привезенныхъ Ауэрбахомъ, К. Ө. Кесслера, списокъ насёкомыхъ опредёленныхъ А. П. Богдановымъ и списокъ растеній опред. Щеглеевымъ.

Въ 1857 г. Академіей Наукъ снаряжена экспедиція, въ которой приняли участіе пр. И. Г. Борщовъ и магистръ Н. А. Съверцевъ. Изъ Оренбурга экспедиція направилась на Илекъ, обслъдовала весь Мугоджарскій хребетъ, все теченіе р. Ембы, почти до Каспія. Съ Эмбы путешественники проникли до горы Джильтау и, пройдя немного вдоль съвернаго Чинка, повернули на съверъ къ горъ Яманъ-тау. Съ этой послъдней они снова пришли на югъ къ Чинку, по пескамъ, Большимъ и Малымъ Барсуками, обогнули съ съвера Аральское море и достигли Казалы. Изъ Казалы они предприняли зимнюю экскурсію въстепи на лъвой сторонъ Сыръ-Дары; пройдя вдоль восточнаго берега моря до сухаго русла Джаны - Дары, натуралисты повернули по

свверо-востовъ, прошли вдоль этого русла до Авъ-Мечети (Перовска). Сдълавъ отсюда небольшія экскурсіи на озера Телекунь и Бирказанъ, Свверцевъ и Борщовъ воротились въ Казалу по правому берегу Сыра, а оттуда черезъ Кара-Кумы, Иргизъ, Кара-Бутакъ и Орсвъ въ Оренбургъ.

Результатомъ этой экспедиціи было нёсколько ботаническихъ монографій пр. Борщова (Calligonaeae и пр.) и превосходный трудъ его «Матеріалы для ботанической географіи Арало-Каспійскаго врая» (Зап. Академів Наукъ. 1865 г. Т. VII, кн. 1.). Кром'є того въ Горномъ журнал'є за 1860 г., ІІ. пом'єщена общая статья Н. С'вверцова «Геологическія наблюденія въ западной части Киргизской степи въ 1857 г.» Зоологическія изслідованія Н. А. С'єверцова до сихъ поръ еще не публикованы.

Въ 1858 г. на Сарив и въ окрестной степи провелъ дъто г. Арцыбашевъ, занимаясь тамъ зоологическими наблюденіями, описанными имъ въ статьъ «Excursions et observations ornithologiques sur les bords de la Sarpa en 1858.» Bull. de la Soc. I. des Nat. de Moscau. 1859. № 3.

Около этого времени въ географической литературъ появился рядъ статей Бергштрессера, который, опираясь на голословныя показанія Черкасова и другихъ далеко не компетентныхъ лицъ, проводиль мысль о возможности соединенія Чернаго и Каспійскаго морей, канализаціей Манычей. Это обстоятельство, въ связи съ вопросомъ объ обводнения степи, вызвало снаряжение Кумо-Манычской экспедиціи, работавшей тамъ въ 1860 и 1861 годахъ, въ которой принимали участіе г. Костенковъ (начальникъ экспедиціи), пр. Н. И. Барботъ-де-Марни и г. Крыжинъ. Экспедиція обследовала все пространство степи отъ Терека до Ергеней и отъ Волги то долины Манычей включительно. Точное опредёленіе положенія различныхъ пунктовъ степи и нивеллировка Манычей, произведенная экспедиціей, придали огромное значеніе геологическимъ изследованіямъ Н. П. Барбота-де-Марни. Благодаря этой экспедиціи Кумо - Манычская степь и по настоящее время составляеть единственный уголовь Арало-Касшиской страны,

изученный съ достаточной полнотой въ геологическомъ отношеніи*)

Въ 1862 г. профессоръ зоологіи Миланскаго Университета Филиппо де Филиппи совершиль путешествіе по Каспію, объбхаль съверную, прикаспійскую часть Персіи и Закавказья (Муганскую степь) до Тифлиса. Въ описаніи его путешествія (Filippo de Filippi. Nota di un viaggio in Persia nel 1862 a. Milano. 1865), заключается много интересныхъ зоологическихъ фактовъ.

Послѣ того изслѣдованія снова стихають въ томъ краѣ на нѣсколько лѣть. Только Н. А. Сѣверцовъ время отъ времени спускается изъ горной области Тянь-Шаня, на дно бывшаго моря, и занимается наблюденіями по Сыръ-Дарьѣ до Перовска.

Съ 1867 г. изследованія опять оживляются. Въ этомъ году Казанскій Университеть отправляеть на Каспійское море Э. Д. Пельцама, который въ теченіе полутора года занимался собираніемъ зоологическихъ коллекцій и объехаль весь восточный берегъ Каспія отъ мыса Тюкъ-Карагана до Ашрефа. Къ сожаленію, коллекціи, собранныя Э. Д. Пельцамомъ до сихъ поръ еще не обработаны. Между прочимъ въ эту экспедицію Э. Д. Пельцамъ добыль въ Каспів Tdothea entomon.

Въ 1868 г. Московское Общество любителей естествознанія отправило А. П. и О. А. Федченко для естественноисторическихъ изследованій въ Туркестанъ. 1869 году Федченко посвятили экскурсіямъ въ Зерафшанской долине (въ Самаркандскомъ округе); а въ 1871 г. весной они сделали экскурсію въ восточную часть пустыни Кызылъ-Кумъ. Остальное время Федченко путешествовали въ Кокане и въ горной стране по верховьямъ Зерафшана, т. е. вне пределовъ нашего края.

Всябдствіе побядки на Мангышлакъ Э. Д. Пельцама, нашедшаго въ одномъ мѣстѣ Каратау выходы пластовъ бураго угля, Общество Кавказъ и Меркурій посылалотуда горнаго инженера П. Дороши-

^{*)} См. Н. Барботь де Марни. Геологическо - орографическій очеркь Калмыцкой степи и придежащих в къ ней земель. Зап. И. Р. Геогр. О. за 1862 г., кн. 3.— «Калмыцкая степь Астраханской губерніи по изследованіям» Кума-Манычской экспедиціи». Изданіе министерства государственных имуществъ. С.-Петербургь 1868 г. Такь же въ Petermann's Mitheil. 1861.

на. Результаты разв'вдовъ этихъ изложены въ Горномъ Журнал'в за 1871 г. кн. I, въ статъв Дорошина «Геологическія зам'втки о полуостров'в Мангышлак'в».

Въ 1869 г. по порученію Казанскаго Общества естествоиспытателей посётніъ Каспійское море пр. А. О. Ковалевскій. Не смотря на короткое время экскурсіи, ему удалось добыть нёсколько интересныхъ фактовъ по фаунѣ*) низшихъ мивотныхъ моря и собрать коллекцію водорослей. Въ этомъ же году мнѣ и моему спутнику О. О. Бауму (посланнымъ тѣмъ же Обществомъ для изследованія Поволжья) удалось впервые познакомиться съ араложаспійской природой въ окрестностяхъ Цариціна и Сарепты. Въ следующемъ году, изучая фауну Волги, я провель іюль мёсяцъ въ дельть ея; а въ 1871 г. проследилъ арало-каспійское побережье вдоль Терека, во время моей поёздки на Кавказъ **).

Въ 1870 г. Индерскія горы и окрестную степь по Ураду обслёдоваль ботаникъ С. М. Смирновъ. Предварительный отчеть объ изслёдованіяхъ Смирнова напечатанъ въ приложеніи къ Протоколамъ Казанскаго Общества естествоиспытателей за второй годъ.

Съ 1869 по 1871 г. съ отрядомъ Полковника Н. Г. Стольтова, а потомъ Маркозова, ходившими для рекогносцировокъ въ Туркменскихъ степяхъ отъ Красноводска до Атрека и кр. Кызылъ-Арватъ и отъ Красноводска же по старому руслу Аму-Дарьи, посвтили эту мъстность Радде, Сиверсъ, фонъ-Кошкуль и І. И. Стебницкій. Радде здъсь ничего неудалось сдълать путнаго и онъ вернулся въ Ленкорань. Сиверсъ написалъ небольшую замътку «О природъ Закаспійскихъ степей». Изв. Кавк. Отд. И. Р. Геогр. О. т. П. № 1. Фонъ-Кошкулемъ произведены довольно интересныя геологическія изслъдованія. (См. «Отчетъ по геологическимъ работамъ у Красноводска, Зап. Кавк. О. И. Р. Г. Об. Кн. VIII. 1873). Самыя важныя изслъдованія, —съемка стараго русла и барометрическое опредъленіе

^{*)} См. Протоколи Каз. Общ. естест. за 1 и 2-ой годы.

^{**)} Результаты монкъ наблюденій въ 1869 и 1870 гг. вошли въ статью «Птици и квіри черноземной полоси Поволжья и долины средней и нижней Волги.» Тр. Каз. Общ. ест. Т. І. 1871. Наблюденія же 1871 г. еще непубликованы, кром'в короткаго отчета ном'вщеннаго въ Прот. того же Общ. за 3-й годъ.

высоть отъ Дарджи до колодца Иглы, сдёланы подъруководствомъ І. И. Стебницкаго. Результаты этой интересной работы изложены въ томъ же томъ Записокъ Кав. Отд. въ стать сЗамътки о Туркменіи. І. И. Стебницкаго.

Въ 1870 году посътилъ Барабинскую степь академикъ А. Ф. Миддендорфъ, сопровождавтій Великаго Князя Владиміра Александровича. Изслъдованія его изложены въ стать «Вараба» (Зашиски Акад. Наукъ за 1871 г. XIX).

Въ 1871 г. по порученію Казанскаго Общества естествоиснытателей занимался зоологическими изследованіями на оверахъ Троицкаго и Челябинскаго убядовъ В. Д. Аленицинъ *).

Почти въ тоже время зауральскія степи посътилъ провадомъ на Алтай В. фонъ-Котта. Извлеченіе изъ его сочиненія (В.-v. Cotta. Der Altai, sein geologischer Bau etc) помъщено въ Горномъ журналъ, за 1872 г. № 3.

Въ 1872 году въ степяхъ около Иртыша собиралъ ботаническую коллекцію О. О. Баумъ, сопровождавшій экспедицію пр. Якобія для изслёдованія чумы рогатаго скота

Въ 1873 г. С.-Петербургское Общество естествоиспытателей снарядило туда три экспедиціи съ зоологической цёлью.

В. Д. Аленицинъ вторично отправился на овера Троицваго и Челябинскаго убздовъ для окончанія своихъ прежнихъ наблюденій, результаты которыхъ затімъ изложены имъ въ стать в «Очервъ Троицко-Челябинскихъ озеръ Оренбургской губ. и ихъ ихтіологической фауны» (Труды С.-Пб. Общества естество-испытателей. 1873. Т. IV.).

В. Е. Яковлевъ совершилъ экскурію на полуостровъ Мангишлакъ, въ фортъ Александровскъ, результаты который еще не публикованы.

Наконецъ я былъ отправленъ съ Туркестанскимъ отрядомъ въ хивинскій походъ. Маршрутъ моего путешествія въ Хиву и предварительный сводъ результатовъ изложены мной въ стать в «Очерки природы Хивинскаго оазиса и пустыни Кызылъ-Кумъ, печатаю-

^{*)} Протоколы Казанскаго Общества за 2 и 3-ій годы.

щейся въ настоящее время въ Исторіи хивинскаго похода, издаваемой Туркестанскимъ Генералъ-Губернаторомъ К. П. Ф. Кауфманомъ. Въ хивинскомъ походѣ кромѣ того участвовалъ І. И. Краузе, усердно собиравшій ботаническую коллекцію.

Воть праткій перечень экспедицій и путешествій отдільныхъ лиць, совершенных до конца 1873 г. для изследованія природы Арало-Каспійской страны. Чтобъ дополнить этоть перечень, необходимо упомянуть еще о нъкоторыхъ любителей и коллекторовъ, работавшихъ въ томъ крав. Главное гнёздо такихъ собирателей есть Сарепта. Тамъ собиралъ нъсколько лъть орнитологическую возлекцію Гличь, переселившійся потомъ въ Германію *). Тавже ревностно собиралъ тамъ итицъ В. И. Рикбейль, продававшій ихъ шкурки за границу **). Яица Buteo leucurus и Aquila clanga эти госнода искали съ такимъ усердіемъ, что названныя птицы стали ръдки подъ Сарентой. Въ Сарентъ же живетъ А. Бекеръ, давно уже занимающійся собираніемъ энтомологическихъ коллекцій съ коммерческой цівлью. Бекерь посітняь большую часть Калмыцкой и Букеевской степи, быль на Мангышлакъ и на восточномъ Кавказъ. О своихъ путешествіяхъ онъ помъстиль нъсколько статей въ Bulletin de la Soc. I. des Nat. de Moscou, за разные годы. Въ Астрахани несколько леть коллектироваль птицъ г. Генке, и продолжаеть это до сихъ поръ. Въ пятидесятыхъ годахъ губернаторъ Струве устроилъ въ Астрахани музей, гдв консерваторомъ быль года три Э. Д. Пельцамъ, собравшій значительную коллекцію птицъ для музея; но съ отъйздомъ Струве и музей уничтожился. Кром'в того, прибливительно, съ 1867 г., въ окрестностяхъ Астрахани занимается энтомологическими и ихтіологическими наблюденіями В. Е. Яковлевъ, публиковавшій по этимъ отдёдамъ нёсколько статей и сообщеній въ изданіяхъ С.-Петербургскаго и Казанскаго Обществъ естествоиспытателей, Московскаго Общества испытателей природы и Энтомологического Общества. Коллектирова-

^{*)} Эта коллекція послужила матеріаломь для каталога Сарептскихь птицъ Мёшлера.

^{**)} Колленція Рикбейля послужила для статьи Бекера «Verz. der Vögel».

ніемъ растеній и животныхъ въ Мугансвой степи занимадся въ посл'ядніе годы г. Радде, для кавказскаго музея.

Въ 1851 г. въ окрестностихъ Усть-Каменногорска собиралъ зоологическую коллевцію г. Киндерманнъ, приславшій ее въ Академію Наукъ.

На Ашуръ-аде собиралъ орнитологическую коллекцію морской офицеръ Ходоровскій. Въ 1859 г. въ Красноводскі коллектировалъ, посланный туда Н. А. Сіверцовымъ, препараторъ Ромольскій.

Богатыя колдевцін насёкомых собраны въ разных мёстахъ прибрежья Каспія княземъ Кейкуатовымъ, въ Баку, канитанълейтенантомъ Канинымъ, на Ашуръ-аде, и градоначальникомъ Дербента Комаровымъ.

Въроятно, было и еще нъсколько такихъ собирателей, о воторыхъ пока ничего неизвъстно.

Оглянемся теперь назадъ и сведемъ итоги прежде, чёмъ говорить о двухъ послёднихъ экспедиціяхъ, работавшихъ въ 1874 г. въ Арало-Каспійской странё. Цёлый рядъ экспедицій, снаряженныхъ въ теченіе нынёшняго столетія, длинный списокъ дёлтелей, участвовавшихъ въ нихъ, изъ которыхъ многіе пользуются заслуженнымъ почетомъ въ наукё,—указываетъ на то, что наши сейдёнія о природё Арало-Каспійскаго края подвинулись значетельно за этотъ періодъ времени. Дёйствительно, сыраго матеріала, коллекцій, наблюденій, одиночныхъ фактовъ собрано огромное количество.

Коллекціи большею частью стекались въ три центра: въ С.-Петербургъ, въ Москву и въ Казань. Въ Москву и въ Казань онъ сосредоточивались въ мувеяхъ Университетовъ, въ С.-Петербургъ же зоологическія коллекціи находятся преимущественно въ Академіи Наукъ, частью же въ Университетъ, гербаріи или въ Академіи Наукъ, или въ Ботаническомъ саду; геологическія коллекціи частью въ Академіи Наукъ, частью въ Горномъ Институтъ. Кромъ того сохранилась часть коллекцій въ частныхъ рукахъ.

Наблюденія и изслідованія послужили матеріалом для цілаго ряда описаній путешествій, монографій и т. п. статей; главній шіе элементы этой литературы указаны выше, но значительное число мелких сочиненій вовсе неупомянуто.

Я не васался въ своемъ обзоръ ни метеорологическихъ наблюденій, ни топографическихъ работъ, ни магнитныхъ наблюденій и т. д., потому что это черевъ чуръ уведичило бы обзоръ.

По гидрографіи были сдёланы двё врупныя работы: 1) подробное гидрографическое изслёдованіе Каспія, произведенное подъ руководствомъ Ивашинцова в Пущина; и 2) опись береговъ Арала, съ пром'врами глубины, произведенная Бутаковымъ; впрочемъ, опись эта устарёла и остается желать такихъ же подробныхъ изслёдованій, какія сдёланы на Каспів.

Третій большой водный бассейнъ—оверо Балхашъ—остается до сихъ поръ не изв'яданнымъ.

Изъ многочисленныхъ озеръ Арало-Каспійской страны, сравнительно очень небольшая часть была изслідована. Такъ напр., горошо изслідовано Элтонское и Баскунчатское озера, отчасти и другія, лежащія во Внутренней ордів и Кумано-Манычской степи. Изслідовано Индерское озеро, за рівкой Ураломъ. Названныя три озера были посівщены многими путешественниками. Изслідованы до нівкоторой степени озера между Уральскими горами и Тоболомъ. Большая же часть озеръ этой полосы не была посівщена никівмъ изъ путешественниковъ. Словомъ, вопросъ о научновъ нізслідованій оверъ, соляныхъ грязей и солонцовъ Арало-Каспійской страны стойть открытымъ; то, что сділано въ этомъ отношеній, можетъ служить лишь матеріаломъ для будущихъ работъ. Между тівмъ въ исторій страны разрішеніе этого вопроса вийетъ огромное значеніе.

Что касается геологіи страны, то здёсь мы становимся въ нікоторое затрудненіе, съ какой стороны взглянуть на діло. Спеціально для геологическихъ изслідованій въ Арало-Каспійскую страну ізадило очень мало путешественниковъ, да и ті посівщали ее съ геогностическими цілями, какъ напр. Ауербахъ, Богословскій, Влангали, Гернгроссъ, Ковалевскій, Дорошинъ, Иванинъ, Гельмерсенъ, Гебель, Нёшель, Пандеръ, Розе, Кошкуль, Фельвнеръ, Кейзерлингъ, Щуровскій и др. Эти лица занимались главнымъ образомъ обслёдованіемъ степныхъ горъ и интересовались древними формаціями, по той причинѣ, что въ большинствѣ случаевъ побудительной причиной ихъ путешествій были розыски минераловъ. По этому большая часть степныхъ горъ и горныхъ хребтовъ если не хорошо, то хотя кое-какъ изслёдована, тогда какъ степныя равнины, окружающія эти горы на сотни верстъ, остались вовсе необслёдованы. И надо сознаться, что новѣйшая Каспійская формація на которую обратилъвниманіе еще Палласъ, представляеть будущимъ геологамъ такое же широкое поле, какъ и изслёдованіе оверъ.

Только одинь уголокь этой формаціи изследовань удовлетворительно, — это Кумо - Манычская низменность; а сочинение Н. П. Барбота де Марни «Геологическо-орографическій очеркъ Калиыцкой степи» есть наиболье важный и обстоятельный трудь по этой формаціи. Рядомъ съ этимъ сочиненіемъ следуеть поставить труды К. М. Бэра «Kaspische Studien». Другихъ крупныхъ работь по Каспійской формаціи положительно ніть. Степь между Волгой и Урадомъ была испещрена натуралистами современъ Фалька и Лепехина; множество заметовъ о каспійской формаціи разбросано въ сочиненіяхъ этихъ путешественниковъ, замътокъ, заносившихся при случаъ, но нътъ ничего цъльнаго. О каспійских отложеніях около Эмбы и въ странв между Мугоджарами, Усть-Уртомъ и Араломъ есть вое-какія вам'етки у Эверсманна, Гернгросса и Ковалевскаго, у Съверцова и Борщова, у Нешеля, но и это все отрывки. Стверныя части Арало-Каспійской равнины въ бассейнахъ Тобола и Иртыша, провхали, такъ сказать транзитомъ, многіе натуралисты; есть въ сочиненіяхъ ихъ кое-какія зам'ятки о каспійских отложеніяхь вь этой м'естности. Но это все отрывки, самые безсвязные. За тъмъ Влангали упоминаеть въ нёсколькихъ словахъ о новёйшихъ наносахъ въ мёстности на востовъ отъ Балхаша. Кое-что есть въ трудахъ Пандера, Эверсманна и Лемана о наносахъ пустыни Кызылъ-Кумъ. Да о подобныхъ же наносахъ степи между Усть-Уртомъ и Куренъ-Дагомъ, говоритъ въ немногихъ словахъ Кошкуль. Вотъ и все, что существуетъ о Каспійской формаціи. Оно и понятно. Однообравния на поверхностный взглядъ глины, пропитанныя солями, песчаные барханы, лишенные всякихъ органическихъ остатковъ, сравнительная ръдкость естественныхъ обнаженій, позволяющихъ изучить напластованіе слоевъ, даже мъстами неслоистость глинъ, и при этихъ условіяхъ страшное, подавляющее однообразіе наносовъ при огромномъ горизонтальномъ распространеніи, наконецъ отсутствіе цънныхъ минеральныхъ продуктовъ — все это, само собой разумътся, не могло привлекать къ ней вниманіе геологовъ. А между тъмъ необходимость ея изслъдованія съ общенаучной точки зрѣнія не требуетъ доказательствъ.

Вопросы, наміченные еще Палласомъ, подвинутие нісколько Гумбольдтомъ, въ особенности Бэромъ, а частью и другими, стоятъ на очереди и разръшение ихъ, т. е. разъяснение истории бывшаго Арало-Каспійскаго бассейна, составить видпую главу въ наукъ. Большой заслугой можно считать и то уже, еслибъ вто нибудь развиль самую задачу изследованія Каспійской формаціи и указаль методы эгого изслёдованія; потому что давно уже убъдились, какъ непригодны для изследованія новъйшихъ отложеній тъ методы, съ которыми такъ удобно идетъ изучение древнихъ осадковъ. Чтобъ выяснить вст мъстныя черты и особенности въ Каспійской формаціи, чтобы обиять ее въ цівломъ и въ частностяхъ, надо реставрировать прежнее море и его жизнь, а для этого надо изучить жизнь Каспія и Арала, т. е. прододжать то, что такъ остроумно и талантливо начато К. М. Боромъ. Мы пожалели выше, что работы Ивашинцова и Пущина не предупредили экспедицію Бэра,—нав'трно въ Kaspische Studien нашлось бы много того, чего теперь нехватаетъ, благодаря илохому состоянію гидрографических данных въ его время.

Перейдемъ теперь въ исторіи Арало-Каспійской флоры. Просматривая списокъ ботаниковъ, приложившихъ свой трудъ въ изученію этой флоры, нельзя не зам'втить, что число ихъ меньше нежели геогностовъ, и значительно меньше чёмъ зоологовъ. Тёмъ не мен'ве ботаническій матеріалъ громаденъ, а что еще важн'ве, существуетъ почтенный трудъ И. Г. Борщова; — «Матеріалы для ботанической географіи Арало-Каспійскаго края», гдё въ сматомъ, короткомъ виді, бевъ многочисленныхъ цитатъ, сведены въ одное ц'влое вс'в изсл'єдованія предшественниковъ и его собственныхъ. Просл'єдивъ распред'єленіе отд'єльныхъ видовъ, И. Г. Борщовъ съ поразительной в'єрностью взгляда установилъ главныя растительныя области страны и далъ имъ м'єткую характеристику. Легко можетъ быть, что его посл'єдователи найдутъ ощибки въ частностяхъ, которыхъ никто и нигдів не изб'єгалъ, но главное подразд'єленіе ботаническихъ областей, установленное Борщовымъ, нав'єрное удержится на всегда.

Ничего подобнаго еще нътъ для фауны страны. Между другими путешественниками-спеціалистами, зоологи въ томъ краю составляли большинство. Зоологическій матеріалъ, собранный въ Арало-Каспійской странъ громаденъ, но очень не равномърно распредъляется между группами животнаго царства.

По нившимъ животнымъ матеріаловъ очень мало, и собраны они преимущественно новъйшими изслъдователями (Федченко, Ковалевскій, Аленицинъ и др.), а самые сборы сдъланы: на Сыръ-Дарьъ, Зеряфшанъ, на Каспіъ, Аралъ и Троицко-Челябинскихъ оверахъ. Работъ публиковано по этимъ отдълямъ и того меньше.

Энтомологія была еще счастливве. Многольтніе сборы Эверсманна въ западной части страны доставили обширный матеріаль для его работъ. Значительный энтомологическій сборъ сдылать, въ теченіе многихъ льтъ, А. Бекеръ въ окрестностяхъ Сарепты, въ Калмыцкой степи, въ Букеевской ордь, на Мангышлакь. Въ степяхъ бассейна Куры много собиралъ (Coleoptera) г. Вайернъ, изъ Тифлиса. Нъсколько льтъ уже собираетъ около Астрахани энтомологическую коллекцію В. Е. Яковлевъ, занимающійся спеціально Нешіртега. Вогатый сборъ изъ Кызылъ-кумовъ и Бухарскаго ханства вывезъ А. Леманъ. Еще вначительные сборы сды-

манные въ тёхъ краяхъ А. П. Федченко, которые теперь обработываются разными учеными. Но вообще говоря, энтомологія Арамо-Каспійскаго края далека отъ полноты. Есть огромныя площади, на которыхъ еще не ступала нога зоолога, таковы напр. степи по системъ Тургаевъ, Голодная степь, прибалхашскія степи, степи на югъ отъ Аму-Дарьи; всъ онъ, особенно степь за Аму сулять богатую поживу, не только энтомологамъ будущаго, т. е. біологамъ и географамъ, но даже представителямъ вымирающей фауны энтомологовъ-систематиковъ, для которыхъ nova species составляетъ pia desideria.

Для фауны позвоночныхъ животныхъ собранъ въ Арало-Каспійскомъ краю наиболіве богатый матеріаль, который однако во многомъ еще не достаточенъ. Рыбы, которыхъ трудно сохранять, были въ сильномъ забросъ у путешественниковъ; ими никто не занимался. Поэтому, понятно, что и теперь, какъ только принялся за разработку ихтіологическихъ натеріаловъ К. Ф. Кесслеръ, оказалось, что наиболее обследованный Каспій и тоть сохраниль въ своихъ водахъ много неизвъстныхъ еще рыбъ. Сборы Федченко, Кушакевича и другихъ дали возможность К. Ф. Кесслеру обработать ихтіологическую фауну Сыръ-Дарьи и Зеряфшана, при чемъ оказалось тоже много мъстныхъ, неописанныхъ еще формъ. Отврытіе представитей до тёхъ поръ исключительно американскаго рода Scaphirhynchus въ Сыръ и Аму, еще болъе возвысило интересъ ихтіологическихъ изследованій въ водахъ той мъстности. Аралъ до послъдняго дня былъ совершенно неизвъстенъ въ фаунистическомъ отношении. Фальвъ и Георги первые упоминали, по слухамъ, о фаунъ Арала. Они же внесли въ литературу извъстіе, что тамъ водятся тюлени; а за ними повторяли это Палласъ, Эверсманнъ и другіе. Первый Мокшеевъ опровергъ это ложное извъстіе.

Коллекція, собранная Шренкомъ въ рѣкахъ, впадающихъ въ Балхашъ, недавно разобрана К. Ф. Кесслеромъ; при чемъ оказалось, что въ рѣкахъ этихъ водятся своеобразныя и еще неизвѣстные виды рыбъ. Сборъ Шренка составляетъ единственный ма-

теріаль. Балхашъ до сихъ поръ не извѣданъ ни однимъ воологомъ, также какъ и рѣки текущія въ него, хотя кое-кто и проѣвжалъ черезъ нихъ въ Семпрѣченскій край. Для ихтіологической
фауны рѣкъ бассейна Оби до сихъ поръ приходится довольствоваться тѣмъ, что сообщили путешественники прошлаго столѣтія.
О рыбной фаунѣ приуральскихъ озеръ собраны свѣдѣнія В. Д.
Аленицинымъ, въ особенности же Л. П. Сабанѣевымъ; но о рыбахъ большинства другихъ озеръ степи ничего почти неизвѣстно.

Немногочисленныя вемноводныя Арало-Каспійскаго края обследованы пока очень плохо.

Матеріаловъ для эрпетологія врая напротивъ довольно много, и часть ихъ, именно о змѣяхъ, обработана съ замѣчательной полнотой и педантической точностью академикомъ А. А. Штраухомъ въ его отличной монографіи «Die Schlangen des Russischen Reichs, in systematischer und zoogeographischer Beziehung» (Mem. de l'Acad. de S. P. T. XXI, № 4. 1873). Кромѣ того имъ же разработаны нѣкоторые отдѣльные роды ящерицъ (Scapteira, Ablepharus etc.) Точный анализъ видовыхъ признаковъ, повѣрка діагнозовъ и редукція ложноустановленныхъ видовъ, — составляютъ неотъемлемую заслугу А. А. Штрауха по гадамъ, а К. Ф. Кесслера по рыбамъ Арало-Каспійскаго края. Подобныя работы, очищая литературу отъ ложныхъ элементовъ знанія, облегчаютъ дальнѣйшія наслѣдованія.

По фаунт птицъ и звтрей Арало-Каспійской страны собранъ тоже громадный матеріаль; по этоть матеріаль разбросань въ описаніяхъ разныхъ путешествій или въ мелкихъ статейкахъ. Какъ на болбе цёльные труды можно указать только на Естественную исторію. Оренбургскаго края, Эверсманна (И ч. звтри. ПІ ч. птицы) и на Вертикальное и горизонтальное распространеніе туркестанскихъ животныхъ, Н. А. Стверцова. Впрочемъ, первое изъ этихъ сочиненій чисто систематическое, второе же зоо-географическое; притомъ каждое изъ нихъ захватываеть только иткоторыя части страны. Къ тому же то, что необхо-

димо было для фауны рыбъ и гадовъ, т. е. провърка діагнововъ и раціональная установка видовыхъ типовъ, столь же необходимо и для фауны звърей и птицъ; но за это еще никто пе принимался; энергично шла лишь погоня за nova species.

Вовсе пеупомянуль я о матеріалахь, относящихся въ изслідованію степнаго челов'ява. Не потому, что нізть этихъ матеріалоръ, напротивъ ихъ иного. Редкій путешественникъ не обращаль вниманіе на сыповъ пустыни, різдкій не разсказаль о нихъ чего нибудь, начиная съ Гмедина. О степномъ человъкъ въ литературъ есть дъльныя замътки Палласа, его современниковъ и многихъ ученыхъ нашего столетія; есть розсказни разнихъ ученыхъ, по распоряженію начальства, не всегда признаваемыхъ наукой; есть анекдоты и побасенки, въ родъ тъхъ, которые находятся въ произведеніяхъ болтливаго Гоммеръ де Гелля и Аткинсона; — маловато только такого матеріала, который могь бы пригодиться ученамь, когда, наконець, возстанеть истинная антропологія, съ научими и многосторонними методами. А пока, едва ли стоитъ говорить о пестромъ этнологическомъ хламв. Можно признать научное значеніе только за лингвистикой и исторіей, но за недостаткомъ другихъ элементовъ антропологіи, об'в эти отрасли последней стоять слишком далеко оть естествоведёнія.

Я не сказаль ни слова еще объ одномъ вопросъ, касающемся природы Арало-Каспійскаго края, — о прежнемъ теченіи Аму-Дарьи. Вопросъ этотъ давно занимаетъ умы ученыхъ. Важность его въ частности, какъ грандіознаго и исключительнаго явленія, и въ общей исторіи страны не подлежить сомнѣнію. Но, во первихъ, по этому вопросу писано такъ много, съ другой стороны, благодаря этому плодовитому писанію онъ поставленъ такъ изолючення и спеціально, что въ нашемъ краткомъ обзорѣ изслѣдованій лучше было обойти его. Нельзя, впрочемъ, не указать на грайне интересную черту въ положеніи вопроса о поворотѣ Аму-Дарьи: это явленіе до сихъ поръ также мало изслѣдовано, какъ много о немъ писано. При томъ тѣ, кто видѣлъ сухое русло и рѣ-ку, писали всего меньше, а цѣлыя сочиненія принадлежать перу

дюдей никогда не видавшихъ даже нашихъ степей. Отсюда понятно то блужданіе въ разрѣшеніи вопроса, изъ котораго не могутъ еще выбиться на истинную дорогу.

Разбирая современное положение вопроса объ Аму-Дарьв невольно припомнишь стихъ изъ Фауста:

И такъ дойдемъ лишь до того, Путемъ обиднаго сознанья, Что мы не знаемъ ничего, Что точно стоило бы знанья.

Дъйствительно, всё многочисленныя попытки разъяснить самый фактъ поворота Аму-Дарьи, путемъ историческихъ и лингвистческихъ розысканій, не привели ни къ чему и, по моему крайнему разумёнію, должны быть сданы въ архивъ. Фактическое знакомство со старымъ русломъ началось со времени путешествія въ Хиву Муравьева. Послё того сухое русло видёлъ Эйхвальдъ въ 1825 г., Карелинъ въ 1836 и Вамбери въ 1863 г. Въ первый разъ сухое русло прослёжено въ 1871 г. отъ полуострова Дарджи до колодца Игды І. И. Стебницкимъ. Въ 1873 г. А.Б. Каульбарсъ, Д. М. Рёзвый и А. И. Глуховской обрекогносцировали сухое русло отъ Куня-Ургенджа до Сары-Камыша.

Потребность полнаго разрѣнтенія вопроса вызвала въ Русскомъ Географическомъ обществъ въ концъ 1873 г. снаряженіе Аму-Дарьинской экспедиціи. Предположеніе обслѣдовать все сухое русло отъ Аму-Дарьи до Красноводскаго залива неосуществилось, вслѣдствіе политическихъ причинъ. Тѣмъ не менѣе Аму-Дарьинская экспедиція подъ начальствомъ полковника Н. Г. Стольтова была снаряжена въ 1874 г. и произвела различныя изслѣдованія въдредѣлахъ Аму-Дарьинскаго отдѣла.

Топографы экспедиціи сдёлали нивеллировки отъ мёста Догани-ширъ внизъ по Аму-Дарьё до Арала, а отсюда на Даунару и по сухому руслу Джаны-Дарьи до Перовска. Н. Н. Зубовъ, Н. Г. Столётовъ и майоръ Г. Вудъ произвели гидрографическія изысканія на всемъ нижнемъ плесё Аму-Дарьи. Н. А. Сёверцовъ занимался зоологическими изслёдоввніями, а С. М. Смирновъ ботаническими, — на левомъ берегу Аму-Дарьи и въ пустыне Кызылъ-кумъ.

Одновременно съ снаряженіемъ Аму-Дарьинской экспедиція въ средв С.Петербургскаго Общества естествоиспытателей возникла мысль о снаряженіи Арало-Каспійской экспедиців. Поводомъ въ тому была записка, представленная въ засъданіе Зоологичесваго Отделенія, 15 января, мной, О. А. Гриммомъ и В. Д. Аленицинымъ. Изложивъ состояніе научныхъ свёдёній о фаунё Каспія, отсутствіе свёдёній о фаунё Арала, и указавъ на малоизвъстность природы Усть-Урта, мы предлагали снарядить экспединію для поподненія изследованій въ техь местахь. Предложеніе это было принято Обществомъ естествоиспытателей, и благодаря содъйствію со стороны Его Высочества Великаго Князя Нам'встника Кавказскаго, предоставившаго въ распоряжение экспедицін паровую шхуну «Хивинецъ» на Каспів, г. Министра Финансовъ М. Х. Рейтерна, исходатайствовавшаго Высочайшее разръщение на выдачу обществу 10,000 р. на расходы по экспедиціи, и г. Туркестанскаго Генераль - Губернатора К. П. фонъ-Кауфмана, предоставившаго въ распоряжение экспедиціи на Арадъ баржу и баркасъ, - экспедиція состоядась летомъ 1874 г.

О. А. Гриммъ посвятилъ лѣто изслѣдованію фауны Каспійскаго моря, а В. Д. Аленицинъ въ тоже время занимался изслѣдованіемъ фауны Аральскаго моря.

Члены сухопутнаго отдёла экспедиціи, Н. П. Барботь де Марни, я и М. А. Бутлеровъ, выступили 1 іюня изъ форта Александровска, прошли вдоль горъ Кара-тау и Акъ-тау, Мангышлакомъ, и 22 іюня поднялись у Кара-тюбе, по склону Чинка, на плоскость Усть-Урта. Пройдя вдоль Чинки до развалинъ бывшаго укрѣпленія Ново-Александровскаго, мы повернули на востокъ, а потомъ на сѣверо-востокъ и черезъ пески Самъ и Асмантай-Матай вышли къ Аральскому морю на урочищѣ Кара-Тамакъ. Здѣсь я и Бутлеровъ сѣли на баржу къ В. Д. Аленицину, а Н. П. Барботъ де Марни отправился берегомъ до родниковъ Косорма. Мы на баржѣ прицлыли тоже къ Косормѣ и, принявъ Н. П. Бар-

ботъ де Марни, перевхали моремъ въ устью Улькунъ - Дарьи. Здёсь, разставшись съ г. Аленицинымъ, мы пересёли на пароходъ «Самаркандъ» и 27 іюля высадились на берегъ у горы Кушханетау. Н. П. Барботъ де Марни de jure отдёлился отъ насъ, съ цёлью присоединиться въ Аму-Дарьинской экспедицін; мы же съ Бутлеровымъ, отправившись черезъ г. Чимбай и протокъ Когейли, пріёхали въ лагерь у новой крѣпости Нукусъ. Сдёлавъ экскурсій въ Петро-Александровскъ (Туртъ-гуль) и потомъ на даукаринскій овера, мы проёхали въ Петро-Александровскъ; а оттуда. 8 октября отправились въ обратный путь черезъ Кокче и Баймуратъ въ Казалу, гдё и закончили наши изслёдованія.

Отдълившись отъ насъ, Н. П. Барботъ де Марни проъхалъ черезъ Чимбай и Нукусъ въ Петро-Александровскъ. Сдълавъ оттуда экскурсіи на урочище Мешекли и на горы Шейхъ-Джели, онъ отправился изъ Петро-Александровска, Кызылъ-кумами, на Мынъбулакъ, Буканскія, Тамдинскія и Нуратинскія горы въ Самаркандъ, откуда и вернулся домой.

Предварительные отчеты О. А. Гримма и В. Д. Аленицина напечатаны во 2 вып. V Т. Трудовъ С.-Петерургскаго Общества естествоиспытателей 1874.

Предварительные отчеты Н. П. Барбота де Марни и мой печатаются въ 1 в. VI Т. тъхъ же Трудовъ.

Кромѣ того, въ засѣданіяхъ Зоологическаго отдѣленія сообщены рефераты: М. А. Бутлерова «о фаунѣ джидовыхъ кустовъ въ Нукусѣ», О. А. Гримма «О простѣйшихъ животныхъ Каспійскаго моря» и «о моллюскахъ Каспійскаго моря и ихъ вертикальномъ распространеніи», В. Д. Аленицина «о гадахъ острововъ и береговъ Аральскаго моря» и «о свѣченіи двукрылыхъ насѣкомыхъ, найденныхъ на Аралѣ».

Наконецъ, въ протоколъ общаго собранія С.-Петербургскаго Общества 21 февраля 1875 г. (1 в. V т. Трудовъ) помъщены предварительныя сообщенія главныхъ научныхъ результатовъ членовъ Арало-Каспійской экспедиціи и К. Ф. Кесслера, принявшаго на себя разработку ихтіологическихъ матеріаловъ.

По ходатайству г. Туркестанскаго Генераль-Губернатора К. П. фонь Кауфмана и представленію г. Мянистра Финансовъ М. Х. Рейтерна по Высочайшему повельнію отпущено 8,000 р. на изданіе Трудовъ Арало-Каспійской экспедиціи.

Принявъ на себя поручение моихъ сочленовъ составить обзоръ путешествій и естественно-исторических изследованій, произведенныхъ въ киргизскихъ степяхъ, съ твиъ, чтобы этотъ обзоръ служиль введеніемь къ изданію Трудовь Арало-Каспійской экспедиціи, я не знаю съумість ди я выполнить эту вадачу, согласно желанію моихъ товарищей. Стараясь держаться на строго объективной почећ, я думаю, что не избёжаль однако субъективности взгляда при оценке различных трудовь и потому всецело принимаю этотъ обзоръ на свою личную ответственность. По всей въроятности въ немъ есть пропуски и недосмотры, хотя всъ изв'єстныя мий работы просліжены здісь. Мий хотілось бы, чтобъ читатель имъль гозможность проследить деятельность натуралистовъ, работавшихъ когда либо въ разныхъ частяхъ Арало-Каспійскаго края, принимая его въпреділахь бывшаго моря. и что въ общемъ принесла эта деятельность естествознанію. Я невходиль въ подробную оптину трудовъ отдельныхъ лицъ, потому что это будеть сделано, и, конечно, съ большимъ успехомъ, въ работахъ членовъ экспедиціи. Во всякомъ случав, я полагаю, что этоть обзорь не лишень интереса для будущихъ путешественниковъ въ Арало-Каспійской странв и сократить имъ много времени при необходиномъ овнакомленіи съ литературой.

Модестъ Богдановъ.

1875 г. 12 Сентября.

