

# Fotodag *Leerlooierijen* Introductie Wikipedia

de Bibliotheek   
Theek 5




WIKIPEDIA  
*De vrije encyclopedie*

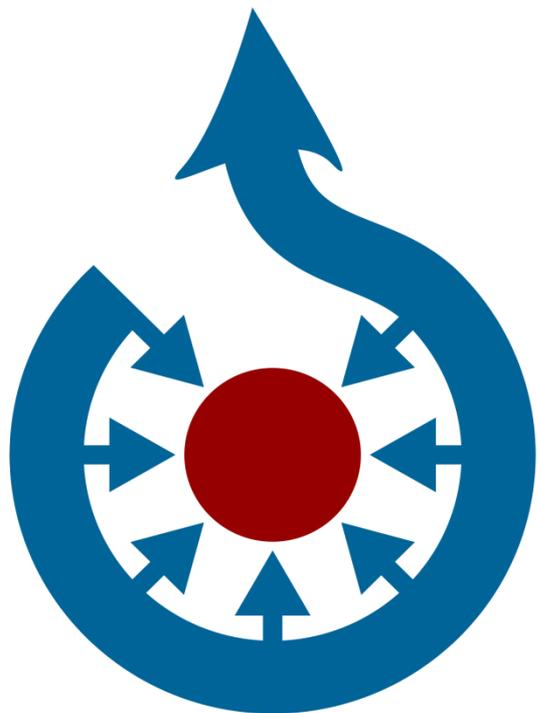
Olaf Janssen  
Zaterdag 23 april 2016, Rijen





**WIKIPEDIA**  
*De vrije encyclopedie*





**WIKIMEDIA  
COMMONS**



# Wikipedia = de vrije encyclopedie



The screenshot shows the Dutch Wikipedia homepage. At the top, there is a navigation bar with links for 'Hoofdpagina', 'Overleg', 'Lezen', 'Brontekst bekijken', 'Geschiedenis', and a search box. The main heading reads 'WELKOM OP WIKIPEDIA De vrije encyclopedie'. To the right, statistics are displayed: 'Aantal artikelen: 1.864.470', 'Aantal actieve gebruikers: 4.028', and 'Portaal van de week: Seychellen'. Below this is a horizontal menu with categories: 'Geschiedenis', 'Kunst & Cultuur', 'Landen & Volken', 'Mens & Maatschappij', 'Wetenschap & Technologie', 'Politiek', 'Relgie', 'Sport', and 'Taal'. The main content area is divided into three columns: 'UITGELICHT' (featuring an article on Corrie ten Boom), 'ETALAGE' (a list of featured articles like 'Perkwunos', 'Qanat', 'Haarlem', etc.), and 'OVER WIKIPEDIA' (a text block about the project's goals and user guidelines). At the bottom, there is a 'WIST JE DAT...' section with trivia questions and an 'AFBEELDING' section featuring an image of the main altar of the Jesuit Church in Quito, Ecuador.

Niet aangemeld Overleg Bijdragen Registreren Aanmelden

Hoofdpagina Overleg Lezen Brontekst bekijken Geschiedenis Zoeken

## WELKOM OP WIKIPEDIA

De vrije encyclopedie

Aantal artikelen: 1.864.470  
Aantal actieve gebruikers: 4.028  
Portaal van de week: [Seychellen](#)

Geschiedenis Kunst & Cultuur Landen & Volken Mens & Maatschappij Wetenschap & Technologie Politiek Relgie Sport Taal

### UITGELICHT

#### Corrie ten Boom

Corrie ten Boom (Amsterdam, 15 april 1892 – Orange (Californië), 15 april 1983) was een Nederlandse horlogemaakster, evangeliste, auteur en verzetsstrijdster tijdens de Tweede Wereldoorlog.

Corrie ten Boom groeide op in een orthodox-protestants gezin in Haarlem. Het gezin Ten Boom was lid van de Nederlandse Hervormde Kerk. *(Lees verder)*

### ETALAGE

- [Perkwunos](#)
- [Qanat](#)
- [Haarlem](#)
- [Monarchvlinder](#)
- [Slag bij Nieuwpoort](#)
- [Mythologie](#)
- [Win Remmerswaal](#)
- [Wetenschap](#)

### OVER WIKIPEDIA

Wikipedia is een online encyclopedie die tracht inhoud te bieden die [vrij herbruikbaar](#), [objectief](#) en [verifieerbaar](#) is. Het project is gebouwd op [vijf zuilen](#). De [Nederlandstalige versie](#) startte op 19 juni 2001 en is, gemeten naar het aantal artikelen, met ruim 1,8 miljoen artikelen de op vier na grootste taalversie.

Iedereen kan direct online inhoud publiceren, met inachtneming van de basisregels zoals die met betrekking tot de [verifieerbaarheid](#) van de inhoud en de [toelaatbaarheid](#) van artikelen. Er zijn veel [hulp pagina's](#) beschikbaar. Er is ook een [snelcursus](#) voor nieuwe gebruikers, onder meer over het [creëren](#) of het [bewerken](#) van een artikel. Zijn er toch nog vragen, dan kunnen die gesteld worden bij de [helpdesk](#).

### WIST JE DAT...

- ... de [Federalist Papers](#) zijn geschreven om de publieke opinie in de staat [New York](#) achter de in 1787 vastgelegde Grondwet te krijgen?
- ... de Elfstedentocht van 1933 tot heden de enige tocht is geweest die plaatsvond in december?
- ... de Duitse componist [Ludwig van Beethoven](#) zijn [Negende Symfonie](#) schreef nadat hij doof was geworden?
- ... er tussen [paus Gregorius III](#) en [paus Franciscus](#), ofwel meer dan 1270 jaar lang, geen enkele niet-Europese paus is geweest?
- ... het succes van films als [Star wars](#) van [George Lucas](#) en [Close encounters of the third kind](#) van [Steven Spielberg](#) aan de basis stonden van het muziekgenre [spacedisco](#), dat aan het eind van de jaren zeventig opkwam?



### AFBEELDING



Het hoofdaltaar van de [Jezuïetenkerk](#), een kerk uit de Spaanse barok in de [Ecuadoraanse](#) hoofdstad [Quito](#).

<https://nl.wikipedia.org>, 15-4-2016

# Wikipedia = de **vrije** encyclopedie

Niet aangemeld Overleg Bijdragen Registreren Aanmelden

Hoofdpagina Overleg Lezen Brontekst bekijken Geschiedenis Zoeken

WIKIPEDIA  
De vrije encyclopedie

Hoofdpagina  
Vind een artikel  
Vandaag  
Etalage  
Categorieën  
Recente wijzigingen  
Nieuwe artikelen  
Willekeurige pagina

Informatie  
Gebruikersportaal  
Snelcursus  
Hulp en contact  
Donaties

Hulpmiddelen  
Links naar deze pagina  
Vervante wijzigingen  
Bestand uploaden  
Speciale pagina's  
Permanente koppeling  
Paginagegevens  
Wikidata-ïtem  
Deze pagina citeren

Afdrukken/exporteren  
Boek maken  
Downloaden als PDF  
Printvriendelijke versie

In andere talen

- Qafár af
- Аԥсӕӕ
- Acèh
- АԥԻՐԱԾԱՅ
- Afrikaans
- Akan
- Alemannisch
- Aragonés
- Ænglisc
- العربية
- Արեւմտահայերէն
- العصرى

WELKOM OP WIKIPEDIA  
De vrije encyclopedie

Aantal artikelen: 1.864.470  
Aantal actieve gebruikers: 4.028  
Portaal van de week: **Seychellen**

Geschiedenis Kunst & Cultuur Landen & Volken Mens & Maatschappij Wetenschap & Technologie Politiek Religie Sport Taal

UITGELICHT

### Corrie ten Boom

Corrie ten Boom (Amsterdam, 15 april 1892 – Orange (Californië), 15 april 1983) was een Nederlandse horlogemaakster, evangeliste, auteur en verzetsstrijdster tijdens de Tweede Wereldoorlog.

Corrie ten Boom groeide op in een orthodox-protestants gezin in Haarlem. Het gezin Ten Boom was lid van de Nederlandse Hervormde Kerk. *(Lees verder)*

ETALAGE

- Perkwunos
- Qanat
- Haarlem
- Monarchvlinder
- Slag bij Nieuwpoort
- Mythologie
- Win Remmerswaal
- Wetenschap

OVER WIKIPEDIA

Wikipedia is een online encyclopedie die tracht inhoud te bieden die vrij herbruikbaar, objectief en verifieerbaar is. Het project is gebouwd op vijf zuilen. De Nederlandstalige versie startte op 19 juni 2001 en is, gemeten naar het aantal artikelen, met ruim 1,8 miljoen artikelen de op vier na grootste taalversie.

Iedereen kan direct online inhoud publiceren, met inachtneming van de basisregels zoals die met betrekking tot de verifieerbaarheid van de inhoud en de toelaatbaarheid van artikelen. Er zijn veel hulppagina's beschikbaar. Er is ook een snelcursus voor nieuwe gebruikers, onder meer over het creëren of het bewerken van een artikel. Zijn er toch nog vragen, dan kunnen die gesteld worden bij de helpdesk.

WIST JE DAT...

- ... de *Federalist Papers* zijn geschreven om de publieke opinie in de staat New York achter de in 1787 vastgelegde Grondwet te krijgen?
- ... de Elfstedentocht van 1933 tot heden de enige tocht is geweest die plaatsvond in december?
- ... de Duitse componist Ludwig van Beethoven zijn *Negende Symfonie* schreef nadat hij doof was geworden?
- ... er tussen paus Gregorius III en paus Franciscus, ofwel meer dan 1270 jaar lang, geen enkele niet-Europese paus is geweest?
- ... het succes van films als *Star wars* van George Lucas en *Close encounters of the third kind* van Steven Spielberg aan de basis stonden van het muziekgenre spacedisco, dat aan het eind van de jaren zeventig opkwam?

AFBEELDING

Het hoofdaltaar van de Jezuitenkerk, een kerk uit de Spaanse barok in de Ecuadoraanse hoofdstad Quito.

https://nl.wikipedia.org, 15-4-2016

# Wikipedia = de **vrije** encyclopedie

1. Iedereen is **vrij** om bij te dragen



The image shows a screenshot of the Dutch Wikipedia homepage. A large yellow callout box with a black border points to the word "vrije" in the main title "Wikipedia = de vrije encyclopedie". The callout box contains the text "1. Iedereen is vrij om bij te dragen". The background shows the standard Wikipedia layout, including the logo, navigation menu, search bar, and various statistics.

WIKIPEDIA  
De vrije encyclopedie

Hoofdpagina Overleg

Lezen Brontekst bekijken Geschiedenis Zoeken

Niet aangemeld Overleg Bijdragen Registreren Aanmelden

Aantal artikelen: 1.864.470  
Aantal actieve gebruikers: 4.028  
Portaal van de week: Seychellen

Gechiedenis Kunst & Cultuur Sport Taal

UITGELICHT

Corrie ten Boom

Corrie ten Boom (Amsterdam, 15 april 1892 - 19 september 1955) was een Nederlandse horlogemaakster, evangeliste, auteur en verzetsster.

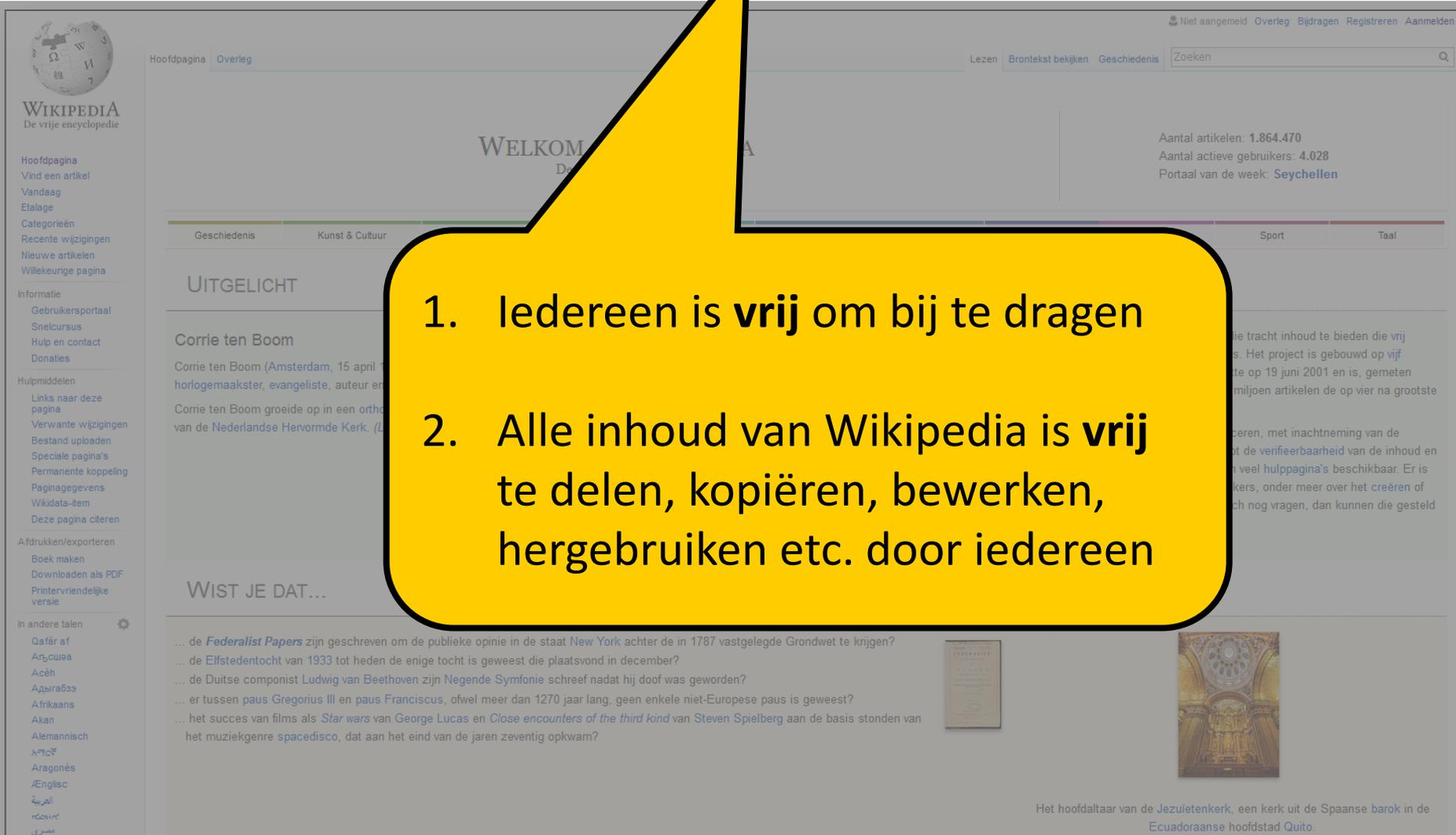
Corrie ten Boom groeide op in een orthodoxe christelijke familie van de Nederlandse Hervormde Kerk. (Lees meer)

WIST JE DAT...

- ... de *Federalist Papers* zijn geschreven om de publieke opinie in de staat New York achter de in 1787 vastgelegde Grondwet te krijgen?
- ... de Elfstedentocht van 1933 tot heden de enige tocht is geweest die plaatsvond in december?
- ... de Duitse componist Ludwig van Beethoven zijn *Negende Symfonie* schreef nadat hij doof was geworden?
- ... er tussen paus Gregorius III en paus Franciscus, ofwel meer dan 1270 jaar lang, geen enkele niet-Europese paus is geweest?
- ... het succes van films als *Star wars* van George Lucas en *Close encounters of the third kind* van Steven Spielberg aan de basis stonden van het muziekgenre spacedisco, dat aan het eind van de jaren zeventig opkwam?

Het hoofdaltaar van de Jezuïetenkerk, een kerk uit de Spaanse barok in de Ecuadoraanse hoofdstad Quito.

# Wikipedia = de **vrije** encyclopedie



The image shows a screenshot of the Dutch Wikipedia homepage. A large yellow callout box with a black border is overlaid on the page, containing two numbered points. The background shows the standard Wikipedia layout, including the logo, navigation menu, search bar, and various article snippets.

1. Iedereen is **vrij** om bij te dragen
2. Alle inhoud van Wikipedia is **vrij** te delen, kopiëren, bewerken, hergebruiken etc. door iedereen

**Opgericht in 2001**



[http://www.dearme.org/contributors/wp-content/uploads/2012/01/Jimmy\\_Wales.jpg](http://www.dearme.org/contributors/wp-content/uploads/2012/01/Jimmy_Wales.jpg)

**Jimmy Wales**



[http://upload.wikimedia.org/wikipedia/commons/0/03/Larry\\_Sanger.jpg](http://upload.wikimedia.org/wikipedia/commons/0/03/Larry_Sanger.jpg)

**Larry Sanger**

[Search Nupedia](#)

Search

**Read Nupedia**

[By Subject](#)  
[Alphabetically](#)  
[Newest Articles](#)

**Receive an  
encyclopedia  
article in your  
mailbox every  
morning!**

Just enter your  
e-mail address.

Subscribe!

[More info on this](#)

## Welcome to Nupedia.com!

We are building the world's largest international, peer-reviewed encyclopedia. It is free.

Nupedia is open content: the contents are not proprietary and are freely distributable under our [open content license](#). This is a revolutionary concept.

We have the time, money, personnel, and commitment. But we need your involvement, too, particularly if you are a scholar or scientist.

**[Join this massive effort!](#)**

**2001**

[Write Articles](#)  
[Edit and Review](#)  
[Copyedit](#)

**[Our Editors and Peer Reviewers](#)**

**[Our Writers](#)**

**[About Nupedia](#)**  
[Editorial Policy](#)  
[Nupedia News](#)  
[Press Mentions](#)  
[Discussion Groups](#)  
[Open Content License](#)

**[Member Area](#)**

[All Assignments](#)  
[Your Assignments](#)  
[Requested Topics](#)  
[Volunteer to Write on a Topic](#)  
[Join Here](#)

**[Links](#)**

**[Contact Nupedia](#)**

**[Home](#)**

Search Nupedia

Search

Read Nupedia

[By Subject](#)  
[Alphabetically](#)  
[Newest Articles](#)

Welcome to  
**Nupedia.com!**

We are building the world's largest international, peer-reviewed encyclopedia. It is free.

2001

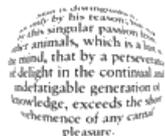
[Write Articles](#)  
[Edit and Review](#)  
[Copyedit](#)

[Our Editors](#)

Receive  
encyclop  
article in  
mailbox e  
mornin  
Just enter  
e-mail add

Subscri

More info



**WIKIPEDIA**  
The Free Encyclopedia

[Main Page](#)  
[Recent changes](#)  
[Random page](#)  
[Watch list](#)  
[Current events](#)

**Protected page**

[Talk page](#)  
[History](#)  
[What links here](#)  
[Watch links](#)

[Bug reports](#)  
[Special pages](#)

[Main Page](#) | [Recent changes](#) | Protected page | [History](#) |

[Printable version](#)

Other languages: [German](#) | [Esperanto](#) | [Spanish](#) | [French](#) | [Dutch](#) | [Polish](#) | [Portuguese](#)

2002

## Main Page

From Wikipedia, the free encyclopedia.

**Welcome to Wikipedia**, a collaborative project to produce a complete [encyclopedia](#) from scratch. We started in January [2001](#) and are already working on 48152 [articles](#), with more being added and improved all the time. Anyone, including *you*, can edit any article right now, without even having to log in. You can copyedit, expand an article, write a little or write a lot. See the [Wikipedia FAQ](#) for more background information about the project, and the [help page](#) for information on how to use and contribute to Wikipedia.

The content of Wikipedia is covered by the [GNU Free Documentation License](#), which means that it is free and will remain so forever. See [wikipedia:copyrights](#) for the details and [open content](#) and [free content](#) for background.

### Background on current events

[Current events](#) - [Oktoberfest](#) - [Israeli-Palestinian conflict](#) - [West Nile virus](#) - [Maurice Papon](#) - [Gerhard Schröder](#) - [Bob Hayes](#) - [Robert L. Forward](#) - [Apollo 12](#)

### Philosophy, Mathematics, and Natural Science

[Astronomy and astrophysics](#) - [Biology](#) - [Chemistry](#) - [Earth science](#) - [Mathematics](#) - [Philosophy](#) - [Physics](#) - [Statistics](#)

### Social Sciences

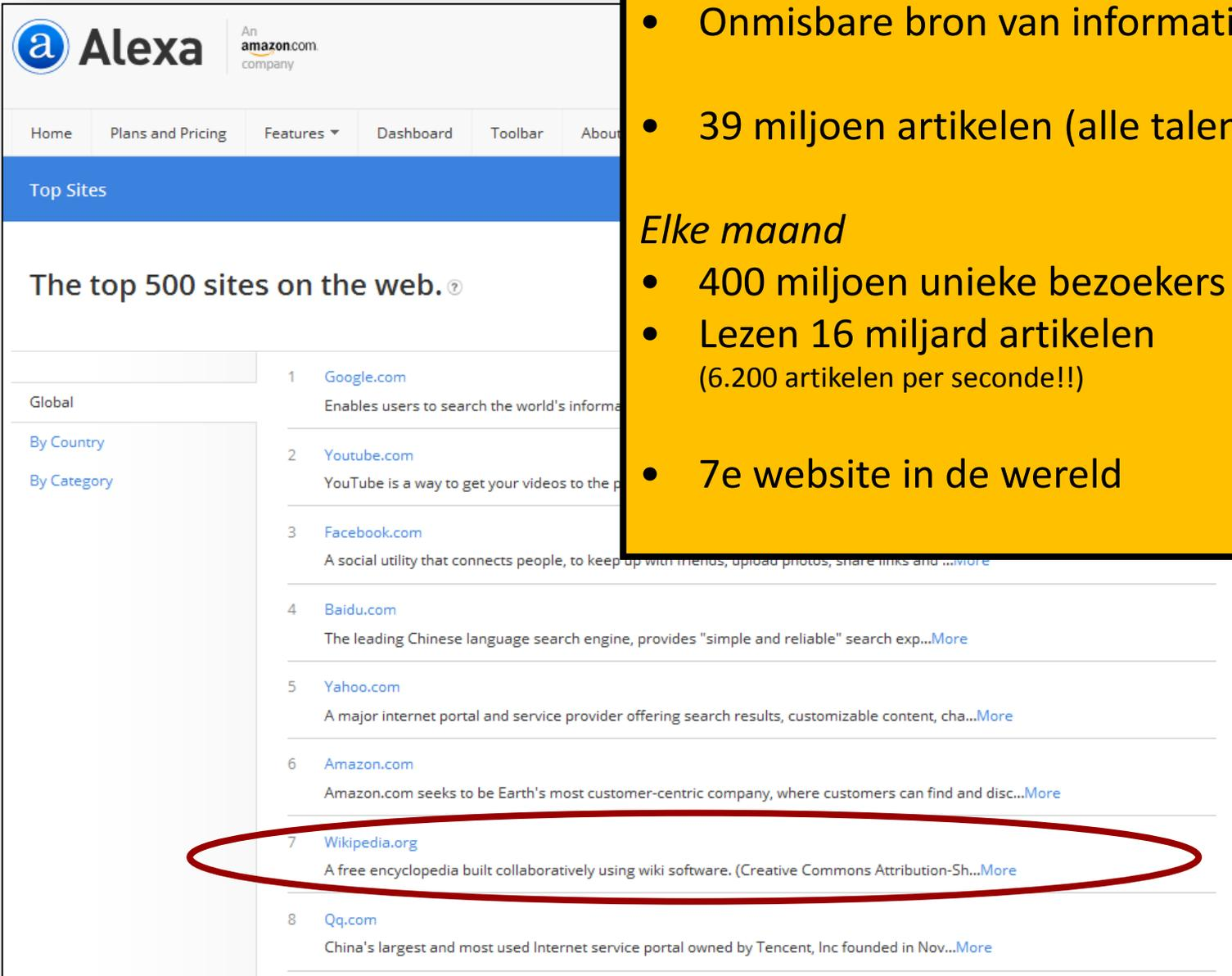
[Anthropology](#) - [Archaeology](#) - [Economics](#) - [Geography](#) - [History](#) - [History of science and technology](#) - [Language](#) - [Linguistics](#) -

# Wikipedia anno 2016

- Onmisbare bron van informatie
- 39 miljoen artikelen (alle talen)

## *Elke maand*

- 400 miljoen unieke bezoekers
- Lezen 16 miljard artikelen (6.200 artikelen per seconde!!)
- 7e website in de wereld



The screenshot shows the Alexa website interface. At the top, there is the Alexa logo and the text "An amazon.com company". Below this, there are navigation tabs: Home, Plans and Pricing, Features, Dashboard, Toolbar, and About. A blue bar highlights the "Top Sites" section. Below this, the text reads "The top 500 sites on the web. ?". On the left side, there are filters: "Global", "By Country", and "By Category". The main content area displays a list of the top 500 sites. The list is as follows:

Rank	Website	Description
1	<a href="#">Google.com</a>	Enables users to search the world's informa...
2	<a href="#">Youtube.com</a>	YouTube is a way to get your videos to the p...
3	<a href="#">Facebook.com</a>	A social utility that connects people, to keep up with friends, upload photos, share links and ...More
4	<a href="#">Baidu.com</a>	The leading Chinese language search engine, provides "simple and reliable" search exp...More
5	<a href="#">Yahoo.com</a>	A major internet portal and service provider offering search results, customizable content, cha...More
6	<a href="#">Amazon.com</a>	Amazon.com seeks to be Earth's most customer-centric company, where customers can find and disc...More
7	<a href="#">Wikipedia.org</a>	A free encyclopedia built collaboratively using wiki software. (Creative Commons Attribution-Sh...More
8	<a href="#">Qq.com</a>	China's largest and most used Internet service portal owned by Tencent, Inc founded in Nov...More

The entry for Wikipedia.org (rank 7) is circled in red.

# Wikipedia bestaat in 292 talen

<https://meta.wikimedia.org/wiki/Wikipedia/Versions>



**Nederland**



WIKIPEDIA  
De vrije encyclopedie

# WELKOM OP WIKIPEDIA

De vrije encyclopedie

Aantal artikelen: **1.864.470**  
Aantal actieve gebruikers: **4.028**  
Portaal van de week: **Seychellen**

- Hoofdpagina
- Vind een artikel
- Vandaag
- Etalage
- Categorieën
- Recente wijzigingen
- Nieuwe artikelen
- Willekeurige pagina

Geschiedenis	Kunst & Cultuur	Landen & Volken	Mens & Maatschappij	Wetenschap & Technologie	Politiek	Religie	Sport
--------------	-----------------	-----------------	---------------------	--------------------------	----------	---------	-------

## UITGELICHT

## ETALAGE

## OVER WIKIPEDIA

- Informatie
- Gebruikersportaal
- Snelcursus
- Hulp en contact
- Donaties

- Hulpmiddelen
- Links naar deze pagina
- Verwante wijzigingen
- Bestand uploaden
- Speciale pagina's
- Permanente koppeling
- Paginagegevens
- Wikidata-item
- Deze pagina citeren

- Afdrukken/exporteren
- Boek maken
- Downloaden als PDF
- Printervriendelijke versie

- In andere talen
- Qafár af
- Аԥсхӕӕ
- Acèh
- Адыгабзэ
- Afrikaans
- Akan
- Alemannisch
- አማርኛ
- Aragonès
- Ænglisc
- العربية
- مصرى

**De Nederlandstalige Wikipedia** *(april 2016)*

<https://nl.wikipedia.org>

1.86 miljoen artikelen

Elke seconde 33 gelezen artikelen

<http://stats.wikimedia.org/NL/Sitemap.htm>

Wikipedia is een online encyclopedie die tracht inhoud te bieden die betrouwbaar en verifieerbaar is. Het project is gebaseerd op de vrije versie startte op 19 juni 2001 en heeft inmiddels met ruim 1,8 miljoen artikelen de grootste online inhoud publiceren, met inachtname van de auteursrechtenbetrekking tot de verifieerbaarheid van de artikelen. Er zijn veel hulppagina's beschikbaar voor nieuwe gebruikers, onder meer over het gebruik van het artikel. Zijn er toch nog vragen, dan kun je terecht bij de helpdesk.



Het hoofdaltaar van de Jezuietenkerk, een kerk uit de Spaanse koloniale tijd in de Ecuadoraanse hoofdstad Quito.

<https://nl.wikipedia.org>

Tegenwoordig dé eerste bron van *feitelijke informatie*  
voor heel veel mensen

Yesterday I asked one of my students if  
she knew what an encyclopedia is, and  
she said, Is it something like Wikipedia?

11:03 AM Jan 30th from web



alisonclement

# Onderzoek onder lezers Wikipedia 2015

[https://nl.wikimedia.org/wiki/Bestand:Rapportage\\_Motivaction\\_Lezers.pdf](https://nl.wikimedia.org/wiki/Bestand:Rapportage_Motivaction_Lezers.pdf)



**motivaction**  
research and strategy

**Vereniging Wikimedia Nederland**

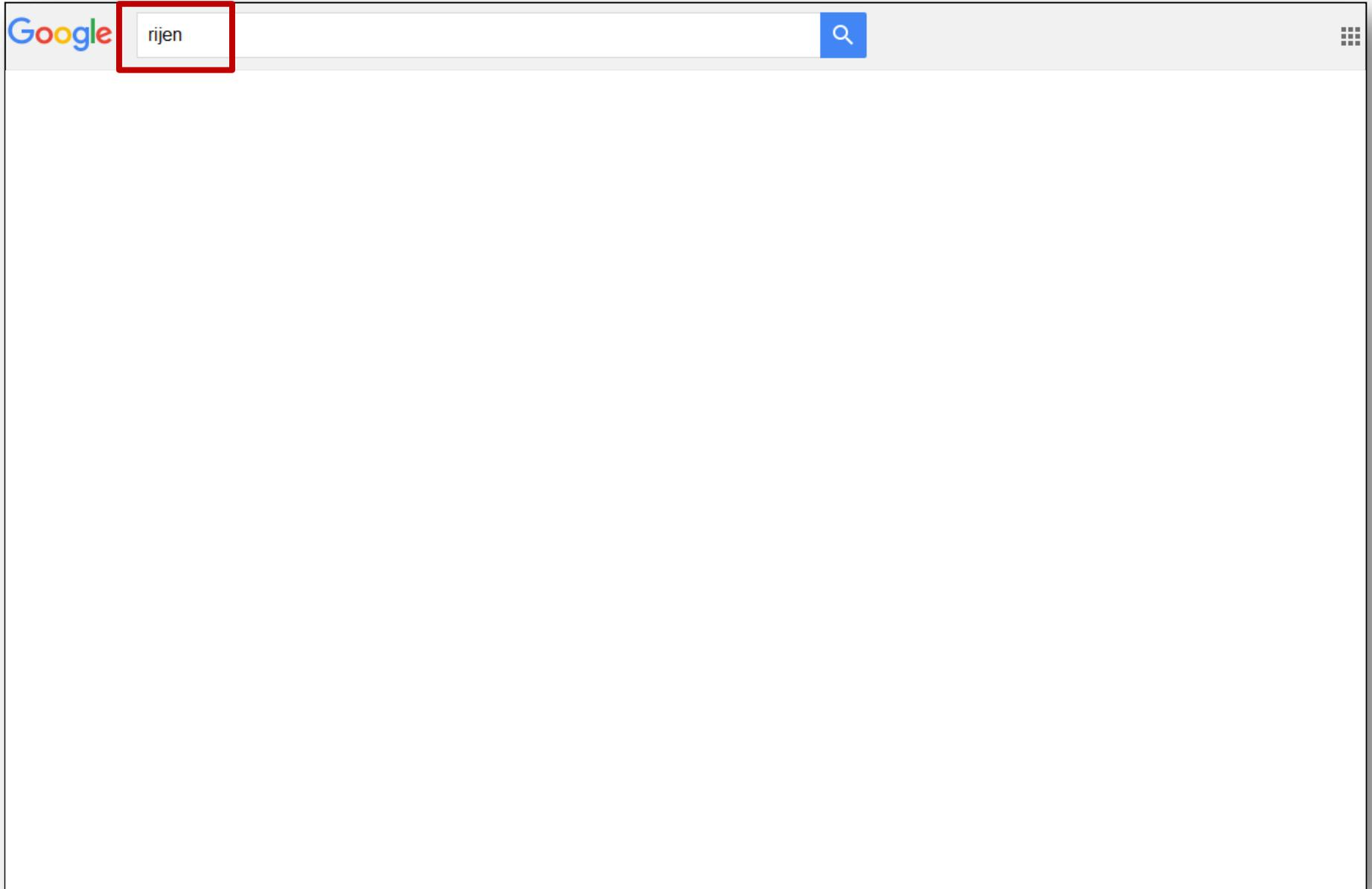
Onderzoek onder lezers

Als je op zoek gaat naar feiten zoals hoeveel inwoners heeft Nederland, wat betekent een bepaald begrip, hoe hoog is de Eiffeltoren, etcetera. Welke bronnen gebruik je? (n=530)

Als je op zoek gaat naar feiten zoals hoeveel inwoners heeft Nederland, wat betekent een bepaald begrip, hoe hoog is de Eiffeltoren, etcetera. Welke bronnen gebruik je? (n=530)



# Googlen op “Rijen”



# Googlen op "Rijen"

Google

rijen



[Alle](#) [Maps](#) [Nieuws](#) [Afbeeldingen](#) [Video's](#) [Meer ▾](#) [Zoekhulpmiddelen](#)

Ongeveer 6.460.000 resultaten (0,45 seconden)

## v.v. Rijen

[www.vvrijen.nl/](http://www.vvrijen.nl/) ▾

Voetbalvereniging v.v. Rijen. Sportpark De Vijf Eiken, Sportparkweg 5-7, 5121 MP Rijen.  
[Wedstrijden](#) - [Teams](#) - [Stand](#) - [Contact](#)

## Rijen - Wikipedia

<https://nl.wikipedia.org/wiki/Rijen> ▾

Rijen is de grootste plaats van de Nederlandse gemeente Gilze en Rijen. Ook bevindt zich hier het gemeentehuis. Rijen is gelegen ten noorden van de A58, ...  
[Gilze en Rijen](#) - [Hulten](#) - [Vossenbergh](#) - [Horst](#)

## Gemeente Gilze en Rijen

<https://www.gilzerijen.nl/> ▾

De activiteiten in Gilze, Rijen, Hulten of Molenschot, het gemeentebestuur en de politiek.

[Contact](#) - [Afspraak maken](#) - [Paspoort, id-kaart of rijbewijs ...](#) - [Milieustraat](#)

## Rijen - Locaties - Laco

[www.laco.eu/rijen](http://www.laco.eu/rijen) ▾

Laco zwembad Rijen is dé sportieve ontmoetingsplek bij jou in de buurt! We bieden een gevarieerd aanbod aan zwemactiviteiten voor inwoners van Rijen, ...

## Huizen te koop in Rijen [funda]

[www.funda.nl/koop/rijen/](http://www.funda.nl/koop/rijen/) ▾

Bekijk alle 159 huizen die te koop staan in Rijen op funda.

## Ontdek toeristische website Gilze en Rijen

[www.ontdekgilzerijen.nl/](http://www.ontdekgilzerijen.nl/) ▾

Ontdek [www.ontdekgilzerijen.nl](http://www.ontdekgilzerijen.nl) en bekijk wat er allemaal te doen en te zien is hier. Het is zoveel, dat we ons niet kunnen voorstellen dat er nog iets ontbreekt.



## Rijen

Rijen is de grootste plaats van de Nederlandse gemeente Gilze en Rijen. Ook bevindt zich hier het gemeentehuis. Rijen is gelegen ten noorden van de A58, tussen Breda en Tilburg. Omliggende plaatsen zijn Dorst, Dongen en Oosterhout. [Wikipedia](#)

Provincie: [Noord-Brabant](#)

[Feedback](#)

## Resultaten weergeven over

[Gilze en Rijen \(Gemeente in Nederland\)](#)

Weer: 12 °C, wind ZW met 23 km/h, 82% luchtvochtigheid  
Oppervlakte: 65,67 km²



# Wikipedia-artikel over Rijen

Artikel [Overleg](#) [Lezen](#) [Bewerken](#) [Brontekst bewerken](#) [Geschiedenis](#) [☆](#) [Meer](#)

## Rijen

 [51° 35' NB, 4° 55' OL \(Kaart\)](#)

**Rijen** is de grootste plaats van de Nederlandse gemeente [Gilze en Rijen](#). Ook bevindt zich hier het gemeentehuis. Rijen is gelegen ten noorden van de [A58](#), tussen [Breda](#) en [Tilburg](#). Omliggende plaatsen zijn [Dorst](#), [Dongen](#) en [Oosterhout](#). Het ligt bij de [Boswachterij Dorst](#).

De bebouwde kom van Rijen is circa 450 hectare groot en telt ruim 16.490 inwoners (2015). Het hart, met gemeentehuis en winkelcentrum, ligt rondom de Hoofdstraat.

### Inhoud [\[verbergen\]](#)

- [1 Etymologie](#)
- [2 Geschiedenis](#)
- [3 Bezienswaardigheden](#)
- [4 Economie](#)
- [5 Natuur en landschap](#)
- [6 Onderwijs](#)
- [7 Sport](#)
- [8 Openbaar vervoer](#)
- [9 Nabijgelegen kernen](#)
- [10 Geboren in Rijen](#)
- [11 Elders geboren bekende inwoners](#)
- [12 Externe link](#)

## Rijen

Plaats in [Nederland](#) 



### Situering

**Provincie**  Noord-Brabant  
**Gemeente**  Gilze en Rijen  
**Coördinaten** [51° 35' NB, 4° 55' OL](#)

### Algemeen

**Inwoners (2013)** 16.678

[Portaal](#)  [Nederland](#)

## Etymologie [\[bewerken\]](#) [brontekst bewerken](#)

De naam *Rijen* komt vermoedelijk van *Rijt*, dat "kleine waterloop" betekent. Van de jaren '20 tot '50 van de 20e eeuw was de spelling *Reijen* soms in gebruik. Naar verluidt vonden de leerfabrikanten dit chiquer staan.

## Geschiedenis [\[bewerken\]](#) [brontekst bewerken](#)

Rijen was vanouds een buurtschap van [Gilze](#), behorende tot de [Baronie van Breda](#). Deze buurtschap kreeg in 1464 een kapel en werd in 1524 verheven tot zelfstandige parochie. Lange tijd bleef Rijen veel kleiner dan Gilze. Van 1831-1838, tijdens de [Belgische Opstand](#), waren er zeer veel Nederlandse militairen te Rijen gelegerd. In 1863 opende het [Station Gilze-Rijen](#). Dit gaf aanleiding tot de komst van enige industrie. Vooral door de opkomst van de



<https://nl.wikipedia.org/wiki/Rijen>

# Googlen op "leerlooielij"

Google  

[Alle](#) [Afbeeldingen](#) [Maps](#) [Shopping](#) [Nieuws](#) [Meer ▾](#) [Zoekhulpmiddelen](#)

Ongeveer 85.800 resultaten (0,57 seconden)

**De Leerlooier verkoop van leder en lederen meubelstoffering**  
[webwinkel.leerlooiier.nl/ ▾](http://webwinkel.leerlooiier.nl/)  
Lederen meubelstoffeerderij en lederhandel De Leerlooier. Gespecialiseerd in het bekleeden met leder. Tevens verkoop van leder en ...  
Webshop - Leerverf en skaiverf - Lederhandel

**Leerlooien - Wikipedia**  
[https://nl.wikipedia.org/wiki/Leerlooien ▾](https://nl.wikipedia.org/wiki/Leerlooien)  
Leerlooien is een werkwijze om van de huid van dieren leer te maken voor kleding, schoeisel of andere toepassingen. Door het looien worden de eiwitten in de ...  
Traditioneel leerlooien - Technische ontwikkeling van ... - Afwerking van het leder

**Afbeeldingen van leerlooierij** [Afbeeldingen melden](#)



[Meer afbeeldingen voor leerlooierij](#)

**Van verse huid tot wetblue - Hulshof**  
[www.hulshof.com](http://www.hulshof.com) > Home > Over leer > Productieproces ▾  
voor Hulshof om geen koeihuiden te verwerken, maar uitsluitend de mooiere stierenhuiden uit West Europa met een gemiddelde grootte van ongeveer 5,7m2 ...

**Hulshof - Lichtenvoorde**  
[www.hulshof.com/nl/ ▾](http://www.hulshof.com/nl/)  
... een tussenproduct in de leerlooierij, maar met de herstart van de looierij in

Foto's [Buitenkant bekijken](#)

## De Leerlooier

Lederwarenwinkel

[Website](#) [Routebeschrijving](#)

**Adres:** Beresteinlaan 165, 2542 JD Den Haag  
**Telefoon:** 070 329 6065  
**Openingstijden:** Vandaag geopend - 09:00–17:30 ▾

[Een bewerking voorstellen](#)

**Recensies** [Een recensie schrijven](#) [Een foto toevoegen](#)  
2 Google-recensies

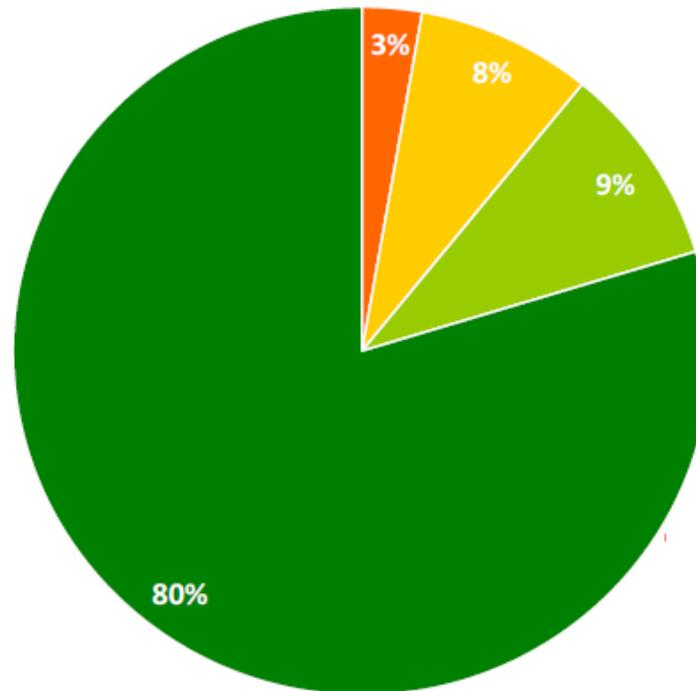
**Mensen zoeken ook naar** Nog 15+ weergeven

 <p>Meubelst... - Stoffeerat... Meubelzaak</p>	 <p>Meubelst... Meubelmakerij</p>	 <p>Tijger Leathers Winkel</p>	 <p>Stoffeerat... Brunink</p>	 <p>Rococo Meubelst... Stoffenwinkel</p>
---	--	---	--	---

# “8 van de 10 Nederlanders gebruikt Wikipedia”

[https://nl.wikimedia.org/wiki/Bestand:Rapportage\\_Motivation\\_Lezers.pdf](https://nl.wikimedia.org/wiki/Bestand:Rapportage_Motivation_Lezers.pdf)

In hoeverre ben je bekend met Wikipedia?  
(Basis - Gebruikt Wikipedia, n=530)



- Ken ik niet
- Ken ik alleen van naam
- Ken ik, maar gebruik ik niet
- Ken ik en gebruik ik

# Leerlooien

Alle afbeeldingen (en filmpjes) op die 292 Wikipedia's zitten in 1 grote bak

## Wikimedia Commons

4 Soorten leder

5 Leerlooierijen

6 Zie ook

### Traditioneel leerlooien [ bewerken ]

Als eerste werden de huiden van het dier gevild. Een runderhuid weegt ongeveer 30 kg en de haren willen blijven liggen met het vlees op de huid achter. Was het leer bedoeld als materiaal voor schoeisel, dan werd de huid eerst *onthaard*. Ze werden daartoe geweekt in kalkrijk water en daarna gesmart door ze over het *smartblok* te laten lopen om te broeien. Daarna werden de haren er af geschrapt. Op de binnenkant van de huid zaten er nog veel garen en vlees aan die huid. Die resten werden er met een scherp mes afgesneden. Dat noemt men *vlezen*. De vlezer staat daarbij diep gebogen over een iets bolle stenen tafel.

Als bijproduct van het vlezen ontstond het *lijmvlees*. Dit werd verwerkt tot dierlijke lijm.

Als het vlezen gebeurd was, begon het eigenlijke looiproces. In een looierij stonden kuipen, ook wel *laven* genoemd, die half in de grond gegraven werden. Deze werden gemaakt van eikenhout. Nadat de kuipen met *run*, ook *eek* genoemd, gevuld waren, werden de huiden erin gehangen. Wanneer deze eruit kwamen en gedroogd waren, konden ze niet meer bederven. De huiden bleven lange tijd in de kuipen.

Voordat de huiden droog waren, werden ze eerst nog gekrabd, geschuurd en gewalst. Dit was allemaal ter afwerking. Het schuren en krabben zorgden ervoor dat het leer ging glanzen. Door het walsen werd het leer platter en gladder.

<https://nl.wikipedia.org/wiki/Leerlooien> wordt als klaar.

lymeren van  
nolen en



Leerlooierij in Marokko



Leerlooier aan het werk



Video van leerlooierij in Fez



WIKIMEDIA  
COMMONS

# Wikimedia Commons

a database of 31,149,388 freely usable media files to which anyone can contribute

Images Sounds Videos [Upload](#)

- Main page
- Welcome
- Community portal
- Village pump
- Help center

Language select

English

Select

Participate

- Upload file
- Recent changes
- Latest files
- Random file
- Contact us

Print/export

- Create a book
- Download as PDF
- Printable version

In other projects

- Meta-Wiki
- Wikispecies
- Wikibooks
- Wikidata
- Wikinews
- Wikipedia
- Wikiquote
- Wikisource
- Wikiversity
- Wikivoyage

## Picture of the day



## Photo challenge

Take some photos and upload them to meet our monthly thematic challenge, get



# De vrije beeldbank van Wikipedia

## 31 miljoen afbeeldingen (en filmpjes, geluiden, PDFs etc.)





# Wikimedia Commons

a database of 31,149,388 freely usable media files to which anyone can contribute

## Picture of the day



## Photo challenge

Take some photos and upload them to meet our monthly thematic challenge, get inspiration and try new subjects! [Learn more about challenges!](#)



[Check out this month's challenges](#)

1. Iedereen mag bijdragen (foto's uploaden)
2. Alle afbeeldingen zijn vrij te delen, kopiëren, bewerken, hergebruiken etc. door iedereen, ook *buiten Wikipedia!*

# Hergebruik foto's buiten Wikipedia

nrc.nl

Onbeperkt nrc.nl

Alle abonnementen

Digitale editie

Webwink

Binnenland

Buitenland

Economie

Cultuur

Sport

Opinie

Wetenschap

Tech & Media

Meer

## VS bombardieren IS in Libië - 'kopstuk geraakt'

Volgens het Pentagon was dit de hoogste leider van IS in Libië.

✎ Elske Schouten 14 november 2015



Een F-15 gevechtsvliegtuig.  
Wikimedia Commons

Tre



DRUK DRUK  
Alleen suk

DIGITALE ME  
Hier zijn v  
pers krijgt

BESTUURS  
Splitsing b

Geen man

# Hergebruik foto's buiten Wikipedia

nrc.nl

Binnenland

VS 'kop

Volgens

Elske Sch

ma

**T**

Maandag 18 april 2016 | Het laatste nieuws het eerst op NU.nl

13 °C € 1

[NU.nl](#) > Tech

Foto: Wikimedia Commons



**Wikipedia weigert selfie van aap te verwijderen**



Gepubliceerd: 06 augustus 2014 18:59  
Laatste update: 07 augustus 2014 02:20



**Wikipedia is niet van plan om een selfie van een aap te verwijderen, omdat de aap volgens de organisatie niet over auteursrecht zou kunnen beschikken.**

Net bin

11:29 - Mercede

11:22 - Charles

11:19 - Syrische

11:18 - 'David H

Meer nieuws

Videoreview



Eerste indruk: D  
nieuwe HTC 10



Review: Ambitie  
Android concept

Tech

# Hergebruik foto's buiten Wikipedia

The image shows a screenshot of a NewScientist article. The article title is "Superbanaan kan vitaminetekort verhelpen". The author is "Ans Hekkenberg" and the date is "17 juni 2014". The article text discusses genetically modified bananas for vitamin A deficiency. A photo of yellow bananas is included. Below the photo, the text "Bron: Wikimedia Commons/Acdx" is circled in red. The page also features a sidebar with navigation links and a "MEEST GELEZEN" section.

**NewScientist**

Blogs Dossiers Recensies Agenda Shop Abonneren Weekend

Doorzoek NewScientist.nl

## Superbanaan kan vitaminetekort verhelpen

17 juni 2014 | Ans Hekkenberg | Mens

Een genetisch gemodificeerde banaan zou vitamine A-tekorten kunnen verhelpen, laten Australische onderzoekers weten. Dat zou voornamelijk de gezondheid van kinderen in derdewereldlanden flink kunnen bevorderen.

De superbanaan bevat extra betacaroteen. Het menselijk lijf zet dit goedje om in vitamine A – waar vooral kinderen in Afrika een tekort aan hebben. Een ernstig vitamine A-tekort kan leiden tot blindheid of zelfs tot de dood. Jaarlijks sterven wereldwijd tot wel 700.000 kinderen door een vitamine A-tekort. Zo'n 300.000 kinderen raken erdoor hun zichten kwijt.



De vertrouwelijke gele kleur zal iets afwijken bij de superbanaan.  
Bron: [Wikimedia Commons/Acdx](#)

**MEEST GELEZEN**

- Nieuw sterrenstelsel om Melkweg
- Miljardair wil met ruïne naar ster Alpha Centauri
- Ontbrekende bouwstenen leven mogelijk ontstaan in ruimte

**AANBEVOLEN PRODUCTEN**

- SEBASTIAAN DE VET ONDERZOEK: Praktisch plekje voor de zaterdagsavond. Prijs € 19,99
- Waarom we denken - Filmgeest voor de eenentwintigste eeuw. Prijs € 24,90



# Foto's van Rijen

## Media in categorie "Rijen"

Deze categorie bevat de volgende 22 bestanden, van in totaal 22.



Achter - Rijen - 20186873  
- RCE.jpg  
188 kB



Achter- en zijgevel nr.  
8218 - Rijen - 20510125 -  
RCE.jpg  
149 kB



Achter- en zijgevel nr.  
8219 - Rijen - 20510126 -  
RCE.jpg  
138 kB



Boerderij of woonhuis  
met rieten dak en  
leilinden - Rijen -  
20186875 - RCE.jpg  
276 kB



D-101 (8490260434).jpg  
288 kB



Kerk vanuit het oosten -  
Rijen - 20186865 -  
RCE.jpg  
152 kB



Kerk vanuit het westen -  
Rijen - 20186863 -  
RCE.jpg  
182 kB



Kerk vanuit het  
zuid-oosten - Rijen -  
20186864 - RCE.jpg  
212 kB



Korenmolen - Rijen -  
20186876 - RCE.jpg  
190 kB



Korenmolen - Rijen -  
20186877 - RCE.jpg  
180 kB



Korenmolen - Rijen -  
20186878 - RCE.jpg  
215 kB



Korenmolen - Rijen -  
20186879 - RCE.jpg  
173 kB



Korenmolen - Rijen -  
20186880 - RCE.jpg  
161 kB



Korenmolen - Rijen -  
20186881 - RCE.jpg  
224 kB



Korenmolen - Rijen -  
20186882 - RCE.jpg  
236 kB



P1020244copyDe  
Lavarije.jpg  
3.95 MB



P1020248Pastorie.JPG  
3,9 MB



P1020256Hoofd  
Rijen.JPG  
3.29 MB



5.57 MB



3.5 MB



3.95 MB

<https://commons.wikimedia.org/wiki/Category:Rijen>

# Dezelfde foto op verschillende Wikipedias

## Leer (stof)

**Leer** (ook: *leder*) is materiaal dat gemaakt wordt van de huid van (voor vleesconsumptie gebruikte) dieren, bijvoorbeeld [koeien](#) of [varkens](#). Luxere leersoorten zijn afkomstig van bijvoorbeeld een [hert](#), een lam of een [kalf](#). Ook de huid van [krokodillen](#) en [slangen](#) wordt of werd wel tot leer verwerkt, evenals sommige [kraakbeenvissen](#) ([haaien](#) en [roggen](#)).

### Inhoud [verbergen]

- [1 Gebruik](#)
- [2 Productieproces](#)
- [3 Ruwe huiden](#)
- [4 Het looiproces](#)
- [5 Traditioneel leerlooien](#)
- [6 Verven](#)
- [7 Zie ook](#)

## Gebruik [ bewerken | brontekst bewerken ]

Voordat het leer gebruikt kan worden, wordt het [gelooid](#). Daarmee wordt de huid vrijwel onbeperkt houdbaar. Het wordt vaak ook in een kleur geverfd.

Leer wordt gebruikt voor tassen, schoenen, jassen, meubels en dergelijke. [Motorrijders](#) dragen vaak [leren pakken](#) om zich te beschermen bij eventuele valpartijen. Het dragen van leer heeft voor sommigen ook een seksuele betekenis ([fetisjisme](#)).

## Nederlands



Leer en leerbewerkingsgereedschap

# Dezelfde foto op verschillende Wikipedias

## Leer (stof)

Nederlands

**Leer** (ook: *leder*) is materiaal dat gemaakt wordt van de huid van (voor vleesconsumptie gebruikte) dieren, bijvoorbeeld koeien of varkens. Luxere leersoorten zijn afkomstig

## Leather

From Wikipedia, the free encyclopedia

*For other uses, see [Leather \(disambiguation\)](#).*

*"Deerskin" redirects here. For the novel by Robin McKinley, see [Deerskin \(novel\)](#).*

**Leather** is a durable and flexible material created by **tanning** animal **rawhide** and skin, often cattle hide. It can be produced at manufacturing scales ranging from **cottage industry** to **heavy industry**.

People use leather to make various goods—including clothing (e.g., shoes, hats, jackets, skirts, trousers, and belts), **bookbinding**, **leather wallpaper**, and as a furniture covering. It is produced in a wide variety of types and styles, decorated by a wide range of techniques.

Engels

### Contents [hide]

- Forms
- Types
- From other animals
- Production processes
- Environmental impact
  - Carbon footprint
  - Water footprint
  - Disposal
  - Chemicals used in tanning
- Role of enzymes
- Preservation and conditioning
  - Book binding



A variety of leather products and a few leather-working tools

# Dezelfde foto op verschillende Wikipedias

## Leer (stof)

Nederlands

**Leer** (ook: *leder*) is materiaal dat gemaakt wordt van de huid van (voor vleesconsumptie gebruikte) dieren, bijvoorbeeld koeien of varkens. Luxere leersoorten zijn afkomstig

## Leather

From Wikipedia, the free encyclopedia

Engels

## Læder

Fra Wikipedia, den frie encyklopædi

Deens

**Læder** er et materiale, fremstillet ved bearbejdning af fortrinsvis **kohud**. Læder har været brugt til beklædning af mennesket i formentlig millioner af år.

Til læderproduktion spaltes en hud i op til fire lag, hvoraf det yderste kaldes **narvlæder**, mens de andre lag kaldes spalt, disse har **ruskindsoverflade** på begge sider, i modsætning til narvlæderet, der kun har det på den ene side.

Spalt påføres ofte et lag **polyurethan** og kaldes herefter for bycastlæder<sup>[1]</sup>.

### Indholdsfortegnelse [skjul]

- 1 Produktion
  - 1.1 Indsamling
  - 1.2 Bearbejdning
  - 1.3 Brug
- 2 Typer af læder
- 3 Eksterne henvisninger
- 4 Kilder

**Produktion** [ redigér | redigér wikikode ]



Moderne læderarbejdsværktøj

# Dezelfde foto op verschillende Wikipedias

Leer (stof)

Nederlands

Leer (ook: *leder*) is materiaal dat gemaakt wordt van de huid van (voor vleesconsumptie gebruikte) dieren, bijvoorbeeld koeien of varkens. Luxere leersoorten zijn afkomstig

Leather

From Wikipedia, the free encyclopedia

Engels

Læder

Deens

皮革

Japans

「レザー」はこの項目へ転送されています。剃刀 (razor) については「剃刀」をご覧ください。



この記事は**検証可能な参考文献や出典**が全く示されていないか、不十分です。  
出典を追加して記事の信頼性向上にご協力ください。(2013年4月)

皮革(ひかく)とは、**動物の皮膚を**生のまま、または、なめしてあるものを指す。20世紀以降では人工的に作られた**人造皮革**(人工皮革と合成皮革、商標名「クラリーノ」「エクセーヌ」など)があり、それらを含む場合もあるが、その場合動物の皮膚をなめしたものを人工皮革と区別するため、**天然皮革**(てんねんひかく)ということもある。ヨーロッパなどでは**基準**があり明確に区別されているが、日本では**基準**が浸透しておらず、曖昧になっている傾向がある。

皮革の中でも、元々生えていた**体毛**まで利用するものは**毛皮**という。

## 目次 [非表示]

- 1 皮と革
- 2 なめし
- 3 原材料と種類
  - 3.1 哺乳類
    - 3.1.1 牛
    - 3.1.2 豚
    - 3.1.3 馬
    - 3.1.4 羊
    - 3.1.5 山羊
    - 3.1.6 カンガルー
    - 3.1.7 その他の哺乳類



製品に加工する直前の皮革と、代表的な工具

# Dezelfde foto op verschillende Wikipedias

Leer (stof)

Nederlands

Leer (ook: *leder*) is materiaal dat gemaakt wordt van de huid van (voor vleesconsumptie gebruikte) dieren, bijvoorbeeld koeien of varkens. Luxere leersoorten zijn afkomstig

Leather

From Wikipedia, the free encyclopedia

Engels

Læder

Deens

皮革

Japans

Da thuộc

Vietnamees

Bách khoa toàn thư mở Wikipedia

**Da thuộc** là một dạng vật liệu bền và dẻo được tạo thành thông qua quá trình **thuộc da** từ **da động vật** như da bò, trâu, dê, cừu non, nai, cá sấu, đà điểu... Da thuộc được sản xuất bằng nhiều phương pháp khác nhau, từ quy mô cá thể đến quy mô công nghiệp.

Con người tạo ra nhiều sản phẩm khác nhau từ da thuộc bao gồm quần áo, giày, mũ, ví, thắt lưng, huy hiệu, bia bọc sách, giấy da và bọc các đồ đạc trong nhà...

**Các phương pháp da thuộc** [ sửa | sửa mã nguồn ]

Có 1 số phương pháp da thuộc như dưới đây:

- 1 • **Da thuộc bằng Crom** (Chrome-tanned leather): phương pháp này được sáng chế năm 1858, sử dụng  $\text{Cr}_2(\text{SO}_4)_3 \cdot 12(\text{H}_2\text{O})$  và các loại muối Crom khác. Phương pháp này tạo ra sản phẩm mềm, dẻo hơn và không bị mất màu, mất kiểu dáng như phương pháp **Da thuộc thực vật**.
- 2 • Phương pháp này tạo ra sản phẩm có màu xanh do có Crom và cũng tạo ra được nhiều màu khác. Phương pháp này chỉ mất khoảng 1 ngày để hoàn thành do đó làm cho phương pháp này trở nên phổ biến. Có báo cáo cho biết phương pháp này chiếm tới 80 % nguồn cung toàn cầu.
- 3 • **Da thuộc thực vật** (Vegetable-tanned leather)
- **Da thuộc bằng Andêhit** (Aldehyde-tanned leather)
- **Da thuộc bằng Fomandêhit** (Formaldehyde tanning)
- **Brain tanned leathers**
- **Chamois leather**
- **Rose tanned leather**

3.1.7 その他の哺乳類



Các sản phẩm bằng da thuộc



**Hoe wordt Wikipedia  
(+ Wikimedia Commons) gemaakt?**

**Door wie?**

**En wie betaalt dat?**



Door zo'n  
**77.000 vrijwilligers ('Wikipedianen')**  
wereldwijd

**(slechts) 1.200 in Nederland**



# Wat drijft deze vrijwilligers??

*“Stel je een wereld voor waarin iedereen vrijelijk gebruik kan maken van het geheel van alle menselijke kennis.*

*Dat is waar wij aan werken”*

# Wikipedianen schrijven artikelen

## De zichtbare kant van Wikipedia

Artikel Overleg Lezen Bewerken Brontekst bewerken Geschiedenis ☆ Meer

## Rijen

51° 35′ NB, 4° 55′ OL [\(Kaart\)](#)

**Rijen** is de grootste plaats van de [Nederlandse](#) gemeente [Gilze en Rijen](#). Ook bevindt zich hier het gemeentehuis. Rijen is gelegen ten noorden van de [A58](#), tussen [Breda](#) en [Tilburg](#). Omliggende plaatsen zijn [Dorst](#), [Dongen](#) en [Oosterhout](#). Het ligt bij de [Boswachterij Dorst](#).

De bebouwde kom van Rijen is circa 450 hectare groot en telt ruim 16.490 inwoners (2015). Het hart, met gemeentehuis en winkelcentrum, ligt rondom de Hoofdstraat.

**Inhoud** [verbergen]

- 1 Etymologie
- 2 Geschiedenis
- 3 Bezienswaardigheden
- 4 Economie
- 5 Natuur en landschap
- 6 Onderwijs
- 7 Sport
- 8 Openbaar vervoer
- 9 Nabijgelegen kernen
- 10 Geboren in Rijen
- 11 Elders geboren bekende inwoners
- 12 Externe link

**Etymologie** [bewerken | brontekst bewerken]

De naam *Rijen* komt vermoedelijk van *Rijt*, dat "kleine waterloop" betekent. Van de jaren '20 tot '50 van de 20e eeuw was de spelling *Reijen* soms in gebruik. Naar verluidt vonden de leerfabrikanten dit chiquer staan.

**Geschiedenis** [bewerken | brontekst bewerken]

Rijen was vanouds een buurtschap van [Gilze](#), behorende tot de [Baronie van Breda](#). Deze buurtschap kreeg in 1464 een kapel en werd in 1524 verheven tot zelfstandige parochie. Lange tijd bleef Rijen veel kleiner dan Gilze. Van 1831-1838, tijdens de [Belgische Opstand](#), waren er zeer veel Nederlandse militairen te Rijen gelegerd. In 1863 opende het [Station Gilze-Rijen](#). Dit gaf aanleiding tot de komst van enige industrie. Vooral door de opkomst van de

### Rijen

Plaats in [Nederland](#)



**Situering**

Provincie	 Noord-Brabant
Gemeente	 Gilze en Rijen
Coördinaten	51° 35′ NB, 4° 55′ OL

**Algemeen**

Inwoners (2013)	16.678
-----------------	--------

Portaal  [Nederland](#)



**Maar *achter* de schermen  
doen ze veel meer!**



**Doen onderzoek**





WIKIPEDIA  
De vrije encyclopedie

- [Hoofdpagina](#)
- [Vind een artikel](#)
- [Vandaag](#)
- [Etalage](#)
- [Categorieën](#)
- [Recente wijzigingen](#)
- [Nieuwe artikelen](#)
- [Willekeurige pagina](#)
- [Informatie](#)
- [Gebruikersportaal](#)
- [Snelcursus](#)

[Artikel](#) [Overleg](#)

[Lezen](#) [Bewerken](#)

## Overleg:Fotografie

Ik meen dat phoos=licht en photoos een naamvalsform daarvan.[Nijdam](#) 12 apr 2006

Ik denk het niet hoor, volgens mij is het juist zoals het er staat--[Bart Bogaerts](#)

[fotobewerken](#) [\[ bewerken \]](#)

**Overleggen met  
elkaar**

waar je kunt ze o

je downloade op

en andere pag

[Niépce](#)) die van 1825 dateert



**WIKIPEDIA**  
De vrije encyclopedie

- [Hoofdpagina](#)
- [Vind een artikel](#)
- [Vandaag](#)
- [Etalage](#)
- [Categorieën](#)
- [Recente wijzigingen](#)
- [Nieuwe artikelen](#)
- [Villekeurige pagina](#)
- formatie
  - [Gebruikersportaal](#)
  - [Snelcursus](#)

[Artikel](#) [Overleg](#)

## Overleg:Fotobewerken

Ik meen dat phoos=

Ik denk het niet

### fotobewerken

je kunt foto's op de  
ImageReady CS e

### Eerste foto

In het artikel staa  
Niépe) die van



**Werken samen**



**WIKIPEDIA**  
De vrije encyclopedie

- [Hoofdpagina](#)
- [Vind een artikel](#)
- [Vandaag](#)
- [Catalage](#)
- [Categorieën](#)
- [Recente wijzigingen](#)
- [Nieuwe artikelen](#)
- [Villekeurige pagina](#)
- [Informatie](#)
- [Gebruikersportaal](#)
- [Snelcursus](#)

[Artikel](#) [Overleg](#)

## Overleg:Foto

Ik meen dat phoos=

Ik denk het niet

### fotobewerken

je kunt foto's op de  
ImageReady CS e

### Eerste foto

In het artikel staa  
Nièce) die van



**Ontmoeten elkaar**





**WIKIPEDIA**  
De vrije encyclopedie

- [Hoofdpagina](#)
- [Vind een artikel](#)
- [Vandaag](#)
- [Etalage](#)
- [Categorieën](#)
- [Recente wijzigingen](#)
- [Nieuwe artikelen](#)
- [Willekeurige pagina](#)

formatie

- [Gebruikersportaal](#)
- [Snelcursus](#)

[Artikel](#) [Overleg](#)

## Overleg:Foto

Ik meen dat phoos=  
Ik denk het niet

### fotobewerken

je kunt foto's op de  
ImageReady CS e

### Eerste foto

In het artikel staa  
Nièce) die van



# Geven presentaties



ship  
.0  
nent  
rking  
re



**WIKIMEDIA**  
NEDERLAND



**WIKIPEDIA**  
De vrije encyclopedie

- [Hoofdpagina](#)
- [vind een artikel](#)
- [vandaag](#)
- [Etalage](#)
- [Categorieën](#)
- [Recente wijzigingen](#)
- [Nieuwe artikelen](#)
- [Villekeurige pagina](#)

formatie

- [Gebruikersportaal](#)
- [Snelcursus](#)

[Artikel](#) [Overleg](#)

## Overleg:F

Ik meen dat phoos=  
Ik denk het niet

### fotobewerken

je kunt foto's op de  
ImageReady CS e

### Eerste foto


In het artikel staa  
Nièce) die van



**Maken foto's!**



**Waar háálen ze de tijd  
vandaan??**



# PSY - GANGNAM STYLE(강남스타일) M/V



officialpsy

[Subscribe](#) 8,965,839

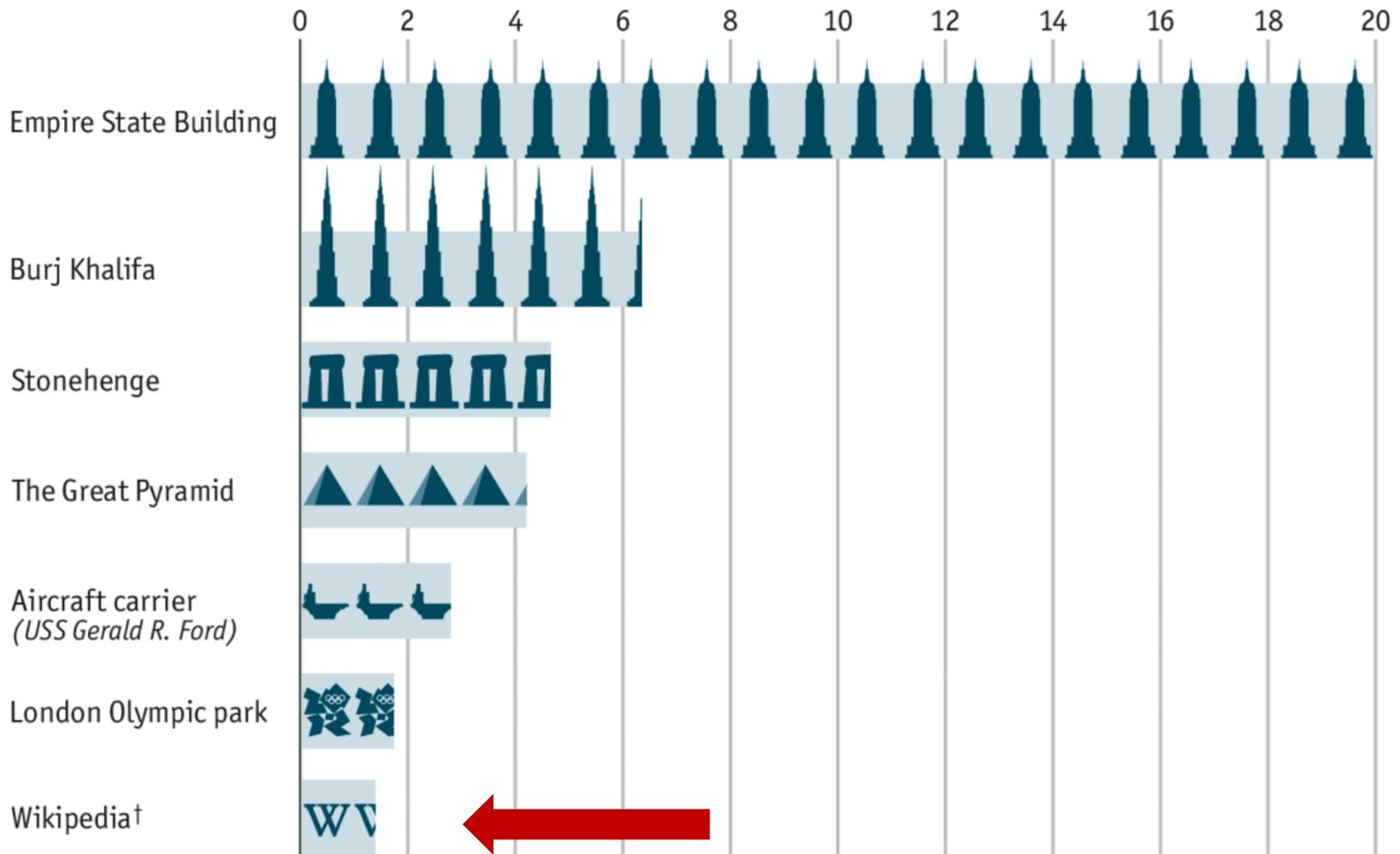
2,556,441,609

[+](#) Add to [Share](#) [...](#) More

[10,735,282](#) [1,487,332](#)

# Time spent watching "Gangnam Style" on YouTube\*

Equivalent time to build, in 140m man-hours



Sources: Press reports; *The Economist*

\*Since July 2012 †To write and edit all revisions



# Heb jij al betaald om Wikipedia reclamevrij te houden?

Door **Marc Hijink** op dinsdag 30 september 2014

Beeld Wikipedia



Wat moeten we zonder Wikipedia? Al die wanhopige scholieren die hun werkstuk morgen moeten inleveren, al die journalisten zonder inspiratie maar met internettoegang. Al die ooms die je ongevraagd trakteren op hun kennis van [De windhond](#) of [Korfbal door de eeuwen heen](#).

Wie betaalt er nou voor een gratis website met 500 miljoen bezoekers per maand? Ik, zei de gek. Ik heb 10 euro overgemaakt om korte metten te maken met die lelijke advertentie die een tijdje bij elk lemma van de online encyclopedie stond. Deze oproep voor donaties is de enige advertentie die Wikipedia zich permitteert. De wiki-vrijwilligers kosten niets maar het in de lucht houden van zo'n grote website (nummer 6 ter wereld) is duur. De overkoepelende Wikimedia Foundation kost 50 miljoen dollar per jaar, waarvan 22 miljoen voor salarissen van zo'n 200 vaste medewerkers.

# Heb jij al betaald om Wikipedia reclamevrij te houden?

## Wikipedia wordt betaald uit donaties

- 50M\$ per jaar
- Vrijwilligers
- Servers
- Advertentie-vrij

lemma van de online encyclopedie stond. Deze oproep voor donaties is de enige advertentie die Wikipedia zich permitteert. De wiki-vrijwilligers kosten niets maar het in de lucht houden van zo'n grote website (nummer 6 ter wereld) is duur. De overkoepelende Wikimedia Foundation kost 50 miljoen dollar per jaar, waarvan 22 miljoen voor salarissen van zo'n 200 vaste medewerkers.

Beste lezers,

We zullen meteen ter zake komen: Vandaag vragen wij onze Nederlandse bezoekers om hulp. Om onze onafhankelijkheid te waarborgen, zullen we nooit advertenties plaatsen. We zijn afhankelijk van donaties van gemiddeld € 10. Slechts een klein deel van onze lezers draagt bij. We vragen je nu om een bijdrage. Als iedereen die dit leest € 2 zou doneren, dan zou onze campagne binnen een uur afgerond zijn. Dat klopt, de prijs van een kopje koffie is alles wat we vragen. Als Wikipedia nuttig voor jou is, neem dan een minuut de tijd om het online en advertentievrij te houden. We zijn een kleine non-profitorganisatie met de kosten van een top-website: servers, personeel en projecten. We bedienen miljoenen lezers, maar we draaien op slechts een fractie van wat andere topsites besteden. Help ons de fondsenwerving te beëindigen en terug te keren naar het verbeteren van Wikipedia. *Dank je wel.*

 EENMALIG

 MAANDELIJKS\*

Selecteer een bedrag (€)

2

5

10

20

30

50

100

Overige

IDEAL

CREDITCARD

PAYPAL

STUUR ME EEN HERINNERING PER E-MAIL

 Niet aangemeld [Overleg](#) [Bijdragen](#) [Registreren](#) [Aanmelden](#)

[Hoofdpagina](#) [Overleg](#)
[Lezen](#)
[Brontekst bekijken](#) [Geschiedenis](#)



WIKIPEDIA  
De vrije encyclopedie

[Hoofdpagina](#)  
[Vind een artikel](#)  
[Vandaag](#)  
[Etalage](#)  
[Categorieën](#)  
[Recente wijzigingen](#)  
[Nieuwe artikelen](#)  
[Willekeurige pagina](#)

Informatie

[Gebruikersportaal](#)  
[Snelcursus](#)  
[Hulp en contact](#)  
[Donaties](#)

Hulpmiddelen

[Links naar deze pagina](#)  
[Verwante wijzigingen](#)  
[Bestand uploaden](#)  
[Speciale pagina's](#)  
[Permanente koppeling](#)  
[Paginagegevens](#)  
[Wikidata-item](#)

## WELKOM OP WIKIPEDIA

De vrije encyclopedie

Aantal artikelen: **1.864.470**  
 Aantal actieve gebruikers: **4.028**  
 Portaal van de week: [Seychellen](#)

[Geschiedenis](#)
[Kunst & Cultuur](#)
[Landen & Volken](#)
[Mens & Maatschappij](#)
[Wetenschap & Technologie](#)
[Politiek](#)
[Religie](#)
[Sport](#)
[Taal](#)

### UITGELICHT

#### Corrie ten Boom

Corrie ten Boom (Amsterdam, 15 april 1892 – Orange (Californië), 15 april 1983) was een Nederlandse horlogemaakster, evangeliste, auteur en verzetsstrijdster tijdens de Tweede Wereldoorlog.

Corrie ten Boom groeide op in een orthodox-protestants gezin in Haarlem. Het gezin Ten Boom was lid van de Nederlandse Hervormde Kerk. *(Lees verder)*

### ETALAGE

[Perkwunos](#)
[Qanat](#)
[Haarlem](#)
[Monarchvlinder](#)
[Slag bij Nieuwpoort](#)
[Mythologie](#)
[Win Remmerswaal](#)


### OVER WIKIPEDIA

Wikipedia is een [online encyclopedie](#) die tracht inhoud te bieden die [vrij herbruikbaar](#), [objectief](#) en [verifieerbaar](#) is. Het project is gebouwd op [vijf zuilen](#). De [Nederlandstalige versie](#) startte op 19 juni 2001 en is, gemeten naar het aantal artikelen, met ruim 1,8 miljoen artikelen de op vier na grootste taalversie.

Iedereen kan direct online inhoud publiceren, met inachtneming van de basisregels zoals die met betrekking tot de [verifieerbaarheid](#) van de inhoud en de [toelaatbaarheid](#) van artikelen. Er zijn veel [hulppagina's](#) beschikbaar. Er is ook een [snelcursus](#) voor nieuwe gebruikers, onder meer over het [creëren](#) of het [bewerken](#) van een artikel. Zijn er toch nog vragen, dan kunnen die gesteld

Homepage Nederlandse Wikipedia, 15-4-2016

# Inzoomen op (Gilze en) Rijen



# Artikelen over (Gilze en) Rijen

Artikel [Overleg](#)

[Lezen](#) [Bewerken](#) [Geschiedenis](#)

Zoeken



51° 34′ NB, 4° 56′ OL ([Kaart](#))

## Gilze en Rijen

**Gilze en Rijen** (uitspraak (info / uitleg)) is een [gemeente](#) ten zuidwesten van [Tilburg](#) in de provincie [Noord-Brabant](#). De gemeente telt 26.156 inwoners (1 januari 2016, bron: CBS) en heeft een oppervlakte van 65,69 km². De gemeentenaam is ontleend aan een in 1524 gestichte parochie, maar het woordje *en* wordt vaak weggelaten: men zegt en schrijft 'Gilze-Rijen'. Dit is wél de naam van het station aan de zuidzijde van [Rijen](#) aan de [Spoorlijn Breda - Eindhoven](#) en de in het centrum van de gemeente liggende [vliegbasis Gilze-Rijen](#).

[Gilze](#) en [Rijen](#) liggen hemelsbreed vier kilometer uit elkaar, maar over de weg via [Hulten](#), is het 5,5 kilometer, omdat de Molenschotse Heide en vliegbasis [Gilze-Rijen](#) en de [A58](#) ertussenin liggen. Vóór de vestiging van de vliegbasis was dit niet het geval en liep er een nagenoeg rechte weg naar [Gilze](#) over de [Nerhovensche Heide](#). Het [bedevaartsplaatsje Molenschot](#) ligt westelijk, het verst van [Tilburg](#). [Gilze](#) en [Hulten](#), dat in de [oorlog](#) grotendeels verwoest werd, liggen sinds de laatste uitbreiding van de [Reeshof](#) dichterbij het [Tilburgse](#) woongebied dan bij [Rijen](#) of [Molenschot](#). Het mediaconcern [Audax](#) en de vliegbasis zijn grote werkgevers; verder bieden [Tilburg](#), [Breda](#) en [Oosterhout](#) werkgelegenheid.

**Inhoud** [\[verbergen\]](#)

1 [Prehistorie en geschiedenis](#)

2 [Bestuurlijke indeling](#)

2.1 [Kernen](#)

## Gilze en Rijen

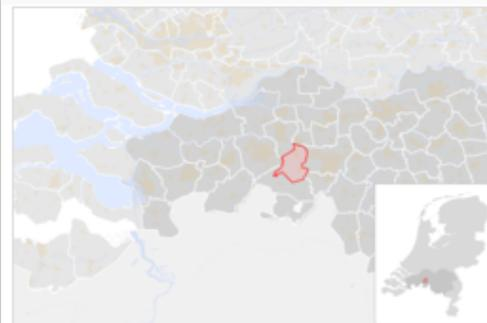
Gemeente in [Nederland](#)



[\(Details\)](#)



[\(Details\)](#)



**Situering**

**Provincie**

**Noord-Brabant**

**Algemeen**

[https://nl.wikipedia.org/wiki/Gilze\\_en\\_Rijen](https://nl.wikipedia.org/wiki/Gilze_en_Rijen)

# Wapen van Gilze en Rijen

## Wapen van Gilze en Rijen

Het **wapen van Gilze en Rijen** is het [wapen](#) van de [Noord-Brabantse gemeente Gilze en Rijen](#). Op 16 juli 1817 werd het gebruik van het wapen door de [Hoge Raad van Adel](#) bevestigd.

### Geschiedenis [ bewerken ]

Het wapen van Gilze en Rijen toont de heilige [Petrus](#), parochieheilige van [Gilze](#) en is identiek aan het voormalige schependomszegel. De oudst bekende afbeelding van het wapen dateert uit 1615.<sup>[1]</sup> De burgemeester diende het zegel in met de mededeling dat de kleuren onbekend waren, waardoor het wapen werd toegekend in de [rijkskleuren](#).

### Blazoën [ bewerken ]

De [beschrijving](#) van het wapen luidt als volgt:

"Van lazuur beladen met Sint Petrus van goud.<sup>[2]</sup>"

N.B. de [heraldische kleuren](#) in het wapen zijn lazuur (blauw) en goud (geel).



Het wapen van de gemeente Gilze en Rijen

#### Gemeentewapens in de provincie Noord-Brabant

[Aalburg](#) · [Alphen-Chaam](#) · [Asten](#) · [Baarle-Nassau](#) · [Bergeijk](#) · [Bergen op Zoom](#) · [Bernheze](#) · [Best](#) · [Bladel](#) · [Boekel](#) · [Boxmeer](#) · [Boxtel](#) · [Breda](#) · [Cranendonck](#) · [Cuijk](#) · [Deurne](#) · [Dongen](#) · [Drimmelen](#) · [Eersel](#) · [Eindhoven](#) · [Etten-Leur](#) · [Geertruidenberg](#) · [Geldrop-Mierlo](#) · [Gemert-Bakel](#) · **[Gilze en Rijen](#)** · [Goirle](#) · [Grave](#) · [Haaren](#) · [Halderberge](#) · [Heeze-Leende](#) · [Helmond](#) · ['s-Hertogenbosch](#) · [Heusden](#) · [Hilvarenbeek](#) · [Laarbeek](#) · [Landerd](#)

# Wijken en buurten van Gilze en Rijen

## Wijken en buurten in Gilze en Rijen

De Nederlandse gemeente **Gilze en Rijen** is voor **statistische** doeleinden onderverdeeld in **wijken en buurten**. De gemeente is verdeeld in de volgende statistische wijken:

- Wijk 00 Rijen (CBS-wijkcode:078400)
- Wijk 01 Gilze (CBS-wijkcode:078401)
- Wijk 02 Molenschot (CBS-wijkcode:078402)
- Wijk 03 Hulten (CBS-wijkcode:078403)

Een statistische wijk kan bestaan uit meerdere buurten. Onderstaande tabel geeft de buurtindeling met kentallen volgens het Centraal Bureau voor de Statistiek (2008):

CBS-buurtcode ↕	Buurtnaam ↕	Inwonertal ↕	Opp. totaal (ha) ↕	Opp. land (ha) ↕	Ligging
BU07840000	Rijen	16090	401	400	
BU07840007	Bedrijventerrein Haansberg	80	98	98	
BU07840009	Verspreide huizen Rijen	290	1434	1434	

# Vliegbasis Gilze-Rijen

## Vliegbasis Gilze-Rijen

 51° 33′ 59″ NB, 4° 56′ 17″ OL [\(Kaart\)](#)

**Vliegbasis Gilze-Rijen** is een militair vliegveld dat gebruikt wordt door de [Koninklijke Luchtmacht](#). Het vliegveld is gelegen tussen de dorpen [Gilze](#) en [Rijen](#) in de gemeente [Gilze en Rijen](#), ten noorden van de snelweg [A58](#) tussen [Breda](#) en [Tilburg](#). Het vliegveld is een belangrijke werkgever in de regio, er zijn circa 1500 mensen (militair en burger) werkzaam.

### Inhoud [ verbergen ]

- Geschiedenis
  - Voor de Tweede Wereldoorlog
  - Na de Tweede Wereldoorlog
- Cultuurhistorie
- Heden
- Toekomst
- Natuur op de basis
- Klimaat
- Trivia
- Externe links

## Geschiedenis [ bewerken | brontekst bewerken ]

### Voor de Tweede Wereldoorlog [ bewerken | brontekst bewerken ]

De vliegbasis is gelegen op de voormalige *Molenschotse Heide*. Hier stond vanouds een [standermolen](#) die echter in 1888 afbrandde. Er liep een oude weg van noord naar zuid over deze heide. Het militaire gebruik ervan begon in 1831 toen [Koning Willem I](#) de heide gebruikte als verzamelplaats voor zijn troepen ter voorbereiding op de [Tiendaagse Veldtocht](#). Van toen af aan heette het gebied: *Kamp te Rijen* en het werd incidenteel voor militaire oefeningen gebruikt.

Ter gelegenheid van het 40-jarig bestaan van suikerfabriek [Van Breda, Dolk en Van Voss](#) te [Etten-Leur](#) wilde de directeur ervan, [Heerma van Voss](#), iets speciaals organiseren en wel *ene vliegmaschine-opstijging*, in die tijd iets heel bijzonders en een primeur voor Nederland. Men liet de Fransman Graaf [De Lambert](#) overkomen met zijn [Wright Flyer](#), om op zondag 27 juni 1909 op te stijgen van de [Klappenbergse Heide](#), en tegen de avond lukte dat op deze windrijge dag. Dit evenement inspireerde tot de

### Vliegbasis Gilze-Rijen



IATA: **GLZ**

ICAO: **EHGR**

#### Algemene informatie

<b>Oppericht</b>	1910
<b>Beheerder</b>	 Koninklijke Luchtmacht
<b>Plaats</b>	<a href="#">Gilze en Rijen</a> , <a href="#">Nederland</a>
<b>Hoogte</b>	15 m
<b>Coördinaten</b>	<span><span><span><span>51° 34′ NB</span>, <span>4° 56′ OL</span></span></span></span>
<b>Civiele activiteiten</b>	Zweefvliegen

#### Navigatie

**TACAN**  GZR CH111 X

#### Communicatie

<b>Tower</b>	VHF 125.325 MHz UHF 369.500 MHz
<b>Ground</b>	VHF geen UHF 336.450 MHz

#### Locatie in Nederland



[https://nl.wikipedia.org/wiki/Vliegbasis\\_Gilze-Rijen](https://nl.wikipedia.org/wiki/Vliegbasis_Gilze-Rijen)

# Station Gilze-Rijen

## Station Gilze-Rijen

 51° 35′ 2″ NB, 4° 55′ 26″ OL (Kaart)

**Station Gilze-Rijen** is een [spoorwegstation](#) in de gemeente [Gilze en Rijen](#), gelegen aan de zuidzijde van de kern Rijen. Er is een [eilandperron](#), waar onder andere treinen in de richting van Breda en Tilburg/Utrecht vertrekken. Er zijn een grote onbewaakte fietsenstalling, fietskluisen en een grote parkeerplaats aanwezig. Verder zijn er een [taxistandplaats](#) en een bushalte aanwezig.

**Inhoud** [\[verbergen\]](#)

- 1 Eilandperron
- 2 Treinverbindingen
- 3 Busverbindingen
- 4 Externe link

### Eilandperron [\[ bewerken | brontekst bewerken \]](#)

Op 30 april 2010 ontdekte [Prorail](#) dat de uit 1918 stammende perronsmuur van het [eilandperron](#) van het station Gilze-Rijen op instorten stond. Door de strenge vorst van de winter 2009-2010 was het voegwerk van de perronsmuur dermate beschadigd dat stenen begonnen los te laten. Het perron werd tijdelijk gestut met planken en balken en er werd een snelheidsbeperking bij het station ingesteld, het goederenvervoer werd omgeleid.<sup>[2]</sup>

### Treinverbindingen [\[ bewerken | brontekst bewerken \]](#)

De volgende [treinserie](#) stopt in de [NS-dienstregeling 2016](#) te Gilze-Rijen:

Serie	Treinsoort	Route	Bijzonderheden
13600	Sprinter	Breda – <b>Gilze-Rijen</b> – Tilburg – 's-Hertogenbosch	Vanaf 's-Hertogenbosch verder als 16000 naar Utrecht Centraal.

### Busverbindingen [\[ bewerken | brontekst bewerken \]](#)

Vanaf Station Gilze-Rijen rijdt streekbus 131 van maandag tot en met vrijdag naar Gilze en Station Tilburg of Station Breda. En elke dag rijdt streekbus 130 richting Gemeentehuis Rijen of richting Gilze Opgang Centrum. De buurtbussen rijden



<b>Afkorting</b>	Gz
<b>Opening</b>	5 okt 1863
<b>Perrons</b>	1 eilandperron
<b>Perronsporen</b>	2
<b>Lijn(en)</b>	Spoorlijn Breda - Eindhoven
<b>Vervoerder(s)</b>	NS
<b>Reizigers</b>	2.616 (2013) <sup>[1]</sup> per dag
<b>Externe link</b>	<a href="#">NS-stationsinformatie</a> 

[Portaal](#)  [Openbaar vervoer](#)



[https://nl.wikipedia.org/wiki/Station\\_Gilze-Rijen](https://nl.wikipedia.org/wiki/Station_Gilze-Rijen)

# Lijst van burgemeesters van Gilze en Rijen

## Lijst van burgemeesters van Gilze en Rijen

Dit is een lijst van **burgemeesters** van de Nederlandse gemeente **Gilze en Rijen** in de provincie **Noord-Brabant**.<sup>[1]</sup>

Amtsperiode	Naam burgemeester	Partij of stroming	Bijzonderheden
18?? - 1829	Frans Mauritius (F.M.) Clement van Steensel		schout/burgemeester
1829 - 1850	Adrianus (A.) Hoevenaars		
1850 - 1877	W.J. Mol		
1877 - 1901	W.J. Hoevenaars		
1901 - 1933	<b>Gerrit (G.J.) van Poppel</b>		
1933 - 1941	<b>J.C.M. Sweens</b>	RKSP	
1941	dr. mr. H.A.F. Lijnkamp		waarnemend, later <b>burgemeester van Bergen op Zoom</b>
1941	<b>Marcel (M.Ch.O.M.R.) Magnée</b>		waarnemend, later waarnemend <b>burgemeester van Bergeijk en Luykgestel</b>
1941 - 1946	J.M.H. Klardie vanwege ziekte van Klardie was <b>Ernest (E.C.A.) baron van Hövell tot Westerflier en Wezeveld</b> van 1942 tot 1943 en opnieuw vanaf 1944 waarnemend burgemeester		

[https://nl.wikipedia.org/wiki/Lijst\\_van\\_burgemeesters\\_van\\_Gilze\\_en\\_Rijen](https://nl.wikipedia.org/wiki/Lijst_van_burgemeesters_van_Gilze_en_Rijen)

# Rijen

Artikel [Overleg](#)

[Lezen](#)

[Bewerken](#)

[Brontekst bewerken](#)

[Geschiedenis](#)



[Meer](#)

Zoeken



## Rijen

[51° 35' NB, 4° 55' OL \(Kaart\)](#)

**Rijen** is de grootste plaats van de Nederlandse gemeente [Gilze en Rijen](#). Ook bevindt zich hier het gemeentehuis. Rijen is gelegen ten noorden van de [A58](#), tussen [Breda](#) en [Tilburg](#). Omliggende plaatsen zijn [Dorst](#), [Dongen](#) en [Oosterhout](#). Het ligt bij de [Boswachterij Dorst](#).

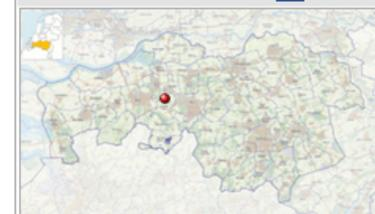
De bebouwde kom van Rijen is circa 450 hectare groot en telt ruim 16.490 inwoners (2015). Het hart, met gemeentehuis en winkelcentrum, ligt rondom de Hoofdstraat.

### Inhoud [\[verbergen\]](#)

- [1 Etymologie](#)
- [2 Geschiedenis](#)
- [3 Bezienswaardigheden](#)
- [4 Economie](#)
- [5 Natuur en landschap](#)
- [6 Onderwijs](#)
- [7 Sport](#)
- [8 Openbaar vervoer](#)
- [9 Nabijgelegen kernen](#)
- [10 Geboren in Rijen](#)
- [11 Elders geboren bekende inwoners](#)
- [12 Externe link](#)

## Rijen

Plaats in [Nederland](#)



### Situering

**Provincie** Noord-Brabant  
**Gemeente** Gilze en Rijen  
**Coördinaten** [51° 35' NB, 4° 55' OL](#)

### Algemeen

**Inwoners (2013)** 16.678

[Portaal](#) [Nederland](#)

## Etymologie [\[bewerken\]](#) [brontekst bewerken](#)

De naam *Rijen* komt vermoedelijk van *Rijt*, dat "kleine waterloop" betekent. Van de jaren '20 tot '50 van de 20e eeuw was de spelling *Reijen* soms in gebruik. Naar verluidt vonden de leerfabrikanten dit chiquer staan.

## Geschiedenis [\[bewerken\]](#) [brontekst bewerken](#)

Rijen was vanouds een buurtschap van [Gilze](#), behorende tot de [Baronie van Breda](#). Deze buurtschap kreeg in 1464 een kapel en werd in 1524 verheven tot zelfstandige parochie. Lange tijd bleef Rijen veel kleiner dan Gilze. Van 1831-1838, tijdens de [Belgische Opstand](#), waren er zeer veel Nederlandse militairen te Rijen gelegerd. In 1863 opende het [Station Gilze-Rijen](#). Dit gaf aanleiding tot de komst van enige industrie. Vooral door de opkomst van de



<https://nl.wikipedia.org/wiki/Rijen>

# VV Rijen

## VV Rijen

 [51° 35′ 2″ NB, 4° 54′ 34″ OL \(Kaart\)](#)

**VV Rijen** is een Nederlandse amateurvoetbalclub uit Rijen in Noord-Brabant, voort gekomen in 2003 uit een fusie tussen RAC (12 augustus 1928) en EVV '58 (15 juli 1958). Het eerste elftal van de club speelt vanaf het seizoen 2015/2016 in de Tweede klasse zondag.

De club speelt op [Sportpark Vijf Eiken](#) in Rijen.

### Inhoud [verbergen]

- 1 [Competitieresultaten 2004–2015](#)
  - 1.1 [Resultaten RAC 1941–2003](#)
  - 1.2 [Resultaten EVV '58 1989–2003](#)
- 2 [Externe link](#)

### VV Rijen

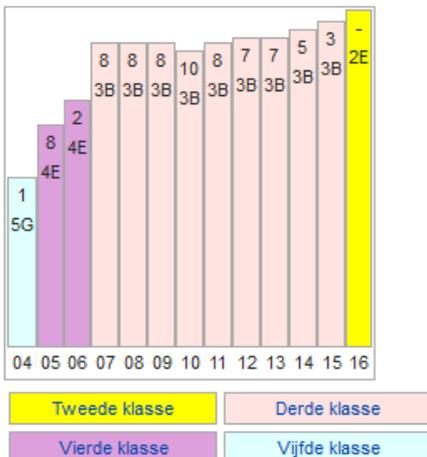
<b>Naam</b>	Voetbalvereniging Rijen
<b>Opgericht</b>	12 augustus 1928
<b>Plaats</b>	Rijen
<b>Complex</b>	Sportpark Vijf Eiken
<b>Competitie</b>	Tweede klasse zondag (2015/16)



Tenuue

[Portaal](#)  [Voetbal](#)

## Competitieresultaten 2004–2015 [ bewerken | brontekst bewerken ]



# Maria Magdalenakerk

Artikel [Overleg](#)



## Maria Magdalenakerk (Rijen)

51° 35′ 22″ NB, 4° 55′ 8″ OL [\(Kaart\)](#)

De **Maria Magdalenakerk** is een [kerk](#) aan de Hoofdstraat in [Rijen](#) in de Nederlandse provincie [Noord-Brabant](#).

Reeds in 1483 stond op deze plaats een kapel gewijd aan de Heilige [Maria Magdalena](#). Van 1524 tot 1906 heeft er op deze plaats een kleine kerk gestaan. Deze is van 1648-1815 in bezit geweest van de hervormden. In 1906 werd de huidige kerk gebouwd in [neogotische](#) stijl. Het is een groot driebeukig gebouw met een 70 meter hoge toren. Op de voorgevel staat een beeld.

De architect was [Hubert van Groenendael](#) uit 's-Hertogenbosch. De kerk heeft een middenschip en twee zijbeuken. Er is een aparte rouwkapel en sacristie. Het interieur heeft onder andere gebrandschilderde ramen door [Max Weiss](#) en grote houten beelden van Maria en Maria Magdalena bij het priesterkoor. De Blasiuskapel is in gebruik als [dagkapel](#).

Naast de kerk bevindt zich de [pastorie](#).

### Externe links [ bewerken | brontekst bewerken ]

- [Maria Magdalenakerk](#) op [parochieheiligegeest.nl](#)
- [Maria Magdalenakerk](#) op [reliwiki.nl](#)

### Galerij [ bewerken | brontekst bewerken ]



Afgebroken kerk die vroeger op deze locatie stond



Portaal



**Maria Magdalenakerk**

De Maria Magdalenakerk

<b>Plaats</b>	<span>Rijen</span>
<b>Gebouwd in</b>	<span>1906</span>
<b>Gewijd aan</b>	<span>Maria Magdalena</span>
<b>Monumentale status</b>	<span>Gemeentelijk monument</span>
<b>Architectuur</b>	
<b>Architect(en)</b>	<span>Hubert van Groenendael</span>
<b>Stijlperiode</b>	<span>neogotiek</span>
<b>Portaal</b>	<span> Christendom</span>



Zie de categorie [Maria Magdalenakerk \(Rijen\)](#) van [Wikimedia Commons](#) voor mediabestanden over dit onderwerp.

[https://nl.wikipedia.org/wiki/Maria\\_Magdalenakerk\\_%28Rijen%29](https://nl.wikipedia.org/wiki/Maria_Magdalenakerk_%28Rijen%29)

# Lijst van gemeentelijke monumenten in Gilze en Rijen

## Lijst van gemeentelijke monumenten in Gilze en Rijen

De gemeente Gilze en Rijen heeft 32 gemeentelijke monumenten, hieronder een overzicht. Zie ook de rijksmonumenten in Gilze en Rijen.

### Gilze [ bewerken ]

De plaats Gilze kent 13 gemeentelijke monumenten:

Object	Bouwjaar	Architect	Locatie	Coördinaten	Nr.	Afbeelding
Langevel boerderij met woongedeelte en stal	2e helft 18e eeuw		Alphensebaan 72	<span><span><span><span><span>51° 32′ 13″ NB</span>, <span>4° 56′ 24″ OL</span></span></span><span><span></span></span></span></span>	0784/WN001	<span>Upload foto</span>
Café "De Tip", met woonhuis. Voorheen herberg met twee woonhuizen	Ca. 1600		Bisschop de vetplein 4	<span><span><span><span><span>51° 32′ 31″ NB</span>, <span>4° 56′ 28″ OL</span></span></span><span><span></span></span></span></span>	0784/WN002	<span>Upload foto</span> 
Woonhuis	1932	A.J.C. Botermans, Gilze	Kerkstraat 103	<span><span><span><span><span>51° 32′ 29″ NB</span>, <span>4° 56′ 27″ OL</span></span></span><span><span></span></span></span></span>	0784/WN003	<span>Upload foto</span>
Woonhuis, hoorde bij aangrenzende herberg	laat 19e eeuws	A. Aarts, Rijen	Kerkstraat 105	<span><span><span><span><span>51° 32′ 30″ NB</span>, <span>4° 56′ 27″ OL</span></span></span><span><span></span></span></span></span>	0784/WN004	<span>Upload foto</span>
R.K. St. Petrus Bandenkerk	1880-82	J. van Langelaar, Princenhage	Kerkstraat 116	<span><span><span><span><span>51° 32′ 28″ NB</span>, <span>4° 56′ 28″ OL</span></span></span><span><span></span></span></span></span>	0784/WN005	<span>Upload foto</span>  <span>Meer afbeeldingen</span>
Vlaamse schuur	ca. 1910		Molenakkerweg 5	<span><span><span><span><span>51° 33′ 20″ NB</span>, <span>4° 55′ 3″ OL</span></span></span><span><span></span></span></span></span>	0784/WN006	<span>Upload foto</span>

[https://nl.wikipedia.org/wiki/Lijst\\_van\\_gemeentelijke\\_monumenten\\_in\\_Gilze\\_en\\_Rijen](https://nl.wikipedia.org/wiki/Lijst_van_gemeentelijke_monumenten_in_Gilze_en_Rijen)

# Lijst van gemeentelijke monumenten in Gilze en Rijen

## Rijen [ bewerken ]

De plaats **Rijen** kent 15 gemeentelijke monumenten:

Object	Bouwjaar	Architect	Locatie	Coördinaten	Nr.	Afbeelding
Voormalige lederfabriek.	1950	A. Waskowsky, Breda	Vincent van Goghstraat 25	<span><span><span><span><span>51° 35′ 15″ NB</span>, <span>4° 54′ 44″ OL</span></span></span><span></span></span></span>	0784/WN018	<span>Upload foto</span> 
Woonhuis	1915	Jos Van der Maade, Rijen	Hoofdstraat 24-26	<span><span><span><span><span>51° 35′ 21″ NB</span>, <span>4° 55′ 8″ OL</span></span></span><span></span></span></span>	0784/WN019	<span>Upload foto</span> 
Woonhuis	1934	A. Aarts, Rijen	Hoofdstraat 55	<span><span><span><span><span>51° 35′ 29″ NB</span>, <span>4° 55′ 4″ OL</span></span></span><span></span></span></span>	0784/WN020	<span>Upload foto</span> 
Maria Magdalenakerk	1905-1906	J.H.H. van Groenendaal, 's-Hertogenbosch	Hoofdstraat 60	<span><span><span><span><span>51° 35′ 28″ NB</span>, <span>4° 55′ 6″ OL</span></span></span><span></span></span></span>	0784/WN021	<span>Upload foto</span>   <span>Meer afbeeldingen</span> 
Woonhuis en voormalig architectenbureau van C. Schaffelaar	1909	C. Schaffelaar	Hoofdstraat 148	<span><span><span><span><span>51° 35′ 43″ NB</span>, <span>4° 55′ 0″ OL</span></span></span><span></span></span></span>	0784/WN022	<span>Upload foto</span>  
Voormalige directeurswoning van Lederfabriek "Noord-Brabant"	1910	P. Aarts, Rijen	Julianastraat 34	<span><span><span><span><span>51° 34′ 44″ NB</span>, <span>4° 55′ 32″ OL</span></span></span><span></span></span></span>	0784/WN023	<span>Upload foto</span> 
Schoorsteen van de voormalige Lederfabriek "Noord-Brabant"	1910-1911	P. Aarts, Rijen	Julianastraat 38	<span><span><span><span><span>51° 34′ 49″ NB</span>, <span>4° 55′ 31″ OL</span></span></span><span></span></span></span>	0784/WN024	<span>Upload foto</span>  
Voormalige Maria Boodschapkerk, heden Multi functioneel centrum De Boodschap.	1961	H.M. Koldewey, Voorburg	Nassaulaan 62	<span><span><span><span><span>51° 35′ 22″ NB</span>, <span>4° 54′ 26″ OL</span></span></span><span></span></span></span>	0784/WN025	<span>Upload foto</span> 

# Lijst van rijksmonumenten in Rijen

## Lijst van rijksmonumenten in Rijen

De plaats **Rijen** telt 9 inschrijvingen in het **rijksmonumentenregister**. Hieronder een overzicht.

Object	Oorspronkelijke functie ?	Bouwjaar	Architect	Locatie	Coördinaten ?	Nr. ?	Afbeelding
Lederfabriek G.B. Seelen en Zoon	 Industrie	1908-1915		Heistraat 3	51° 35' 34" NB, 4° 54' 58" OL	516961	 <i>Meer afbeeldingen</i>
Vrijstaand dubbel woonhuis	 Woonhuis	1919-1920		Hoofdstraat/Pastoor Gillisstraat	51° 35' 23" NB, 4° 55' 5" OL	516962	<a href="#">Upload foto</a>
Geheel vrijstaand blok van drie aaneengesloten woonhuizen	 Woonhuis	1923	M. Nundesser	Hoofdstraat 35	51° 35' 26" NB, 4° 55' 4" OL	516963	
Leerfabriek C. en A. van Gorp	 Industrie	ca. 1930		Hoofdstraat 77	51° 35' 32" NB, 4° 54' 60" OL	516964	<a href="#">Upload foto</a>
Voormalige leerlooierij met looikuipen	 Nijverheid	1928		Hoofdstraat 117	51° 35' 40" NB, 4° 54' 57" OL	516965	
Woning met magazijn	 Woonhuis	1907-1908		Julianastraat 118	51° 35' 2" NB, 4° 55' 26" OL	516967	<a href="#">Upload foto</a>
Villa met kantoor	 Woonhuis	1929	vermoedelijk Huib Pontzen	Stationsplein 6	51° 35' 4" NB, 4° 55' 27" OL	516974	<a href="#">Upload foto</a>

[https://nl.wikipedia.org/wiki/Lijst\\_van\\_rijksmonumenten\\_in\\_Rijen](https://nl.wikipedia.org/wiki/Lijst_van_rijksmonumenten_in_Rijen)

**Hoe vaak worden al die 'Gilze-Rijense' artikelen gelezen?**

# Hoe vaak worden al die 'Gilze-Rijense' artikelen gelezen?

57 pages total 334 pages with views 31,044 total views [Toggle zero-views](#) [Toggle details](#)

Page	Total views
<a href="#">Vliegbasis Gilze-Rijen</a>	5,341
<a href="#">Rijen</a>	4,844
<a href="#">Gilze en Rijen</a>	4,128
<a href="#">Molenschot</a>	1,885
<a href="#">Gilze</a>	2,768
<a href="#">Hulten (Gilze en Rijen)</a>	801
<a href="#">Jan Boelhouwer</a>	2,893
<a href="#">Kern'75</a>	33
<a href="#">Gemeentebelang Gilze en Rijen</a>	31
<a href="#">P'70</a>	7
<a href="#">Station Gilze-Rijen</a>	542
<a href="#">Chaamse Bossen</a>	10
<a href="#">Golfclub Princenbosch</a>	351
<a href="#">HC Gilze-Rijen</a>	58
<a href="#">BC Gilze</a>	28
<a href="#">TC Cash</a>	50
<a href="#">Sportpark Vijf Eiken</a>	73
<a href="#">Lijst van oorlogsmonumenten in Gilze en Rijen</a>	56
<a href="#">Wapen van Gilze en Rijen</a>	115
<a href="#">Lijst van gemeentelijke monumenten in Gilze en Rijen</a>	97
<a href="#">Heilige Anna en Maria</a>	95
<a href="#">Heilig Hartbeeld (Molenschot)</a>	27
<b>Total</b>	<b>31,044</b>



**1.200 views per week, is dat veel?**

# 1.200 views per week, is dat veel?

Op webschaal is het  
verwaarloosbaar



# 1.200 views per week, is dat veel?



Op webschaal is het  
verwaarloosbaar

En natuurlijk staan er beter  
gelezen artikelen op Wikipedia

# 1.200 views per week, is dat veel?

Maar ik denk er graag als volgt over:  
**1 á 2 goedgevulde theaterzalen per week, elke week!**

En natuurlijk staan er beter gelezen artikelen op Wikipedia

Op webschaal is het verwaarloosbaar



**Er is dus al aardig wat geschreven en  
gefotografeerd over (Gilze-) Rijen  
én  
dat wordt goed bekeken**

**Probleem:  
Er ontbreekt ook nog een hoop!**



# (we zoomen in op monumenten en leerlooierij)

Resultaten Rijksmonumentenlijst 15 gemeentelijke monumenten.

Object	Bouwjaar	Architect	Locatie	Coördinaten	Nr.	Afbeelding
Warmtebederfabriek	1892	A. J. G. Skowsky, Brno	Deventer, Van Goyenkade 25	51° 35' 10" NB, 4° 01' 01" O	0784/WN018	
Woonhuis	1915	Jonghe, De Waard, Rotterdam	Deventer, Oudekerkplein 25a	51° 35' 21" NB, 4° 01' 01" O	0784/WN019	
Woonhuis	1924	W. J. van der Pijl, Rijen	Deventer, Oudekerkplein 25a	51° 35' 29" NB, 4° 01' 01" O	0784/WN020	
Woonhuis	1924	H. van Swinden, Rotterdam, G. van der Grinten, Leiden	Deventer, Oudekerkplein 25a	51° 35' 29" NB, 4° 01' 01" O	0784/WN021	
Woonhuis en meubelmagazijn, architectonisch deel van de schoolwielaar	1905	C. B. van der Meer	Deventer, Oudekerkplein 148	51° 35' 43" NB, 4° 01' 55" O	0784/WN022	
Woonhuis, directeurswoning van de warmtebederfabriek	1900	P. A. van der Meer	Deventer, Oudekerkplein 148	51° 35' 43" NB, 4° 01' 55" O	0784/WN023	
Woonhuis, deels van de voormalige leerlooierij	1811	P. A. van der Meer	Deventer, Oudekerkplein 148	51° 35' 43" NB, 4° 01' 55" O	0784/WN024	
Woonhuis, deels van de voormalige leerlooierij	1811	H. J. K. van der Meer, Voort	Deventer, Oudekerkplein 148	51° 35' 43" NB, 4° 01' 55" O	0784/WN025	

# Lijst van gemeentelijke monumenten in Gilze en Rijen

Rijen [\[bewerken\]](#)

De plaats [Rijen](#) kent 15 gemeentelijke monumenten:

Object	Bouwjaar	Architect	Adres	Coördinaten	Monumentnummer	Foto
Voormalige lederfabriek.	1950					
Woonhuis	1915					
Woonhuis	1934					
<a href="#">Maria Magdalenakerk</a>	1905-1906	J.H.H. v. 's-H.	Hoofdstraat 60	51° 35' 28" NB, 4° 55' 6" OL <a href="#">OL</a>	0784/WN021	 <a href="#">Meer afbeeldingen</a>
Woonhuis en voormalig architectenbureau van C. Schaffelaar	1909	C. Schaffelaar	Hoofdstraat 148	51° 35' 43" NB, 4° 55' 0" OL <a href="#">OL</a>	0784/WN022	 <a href="#">Upload foto</a>
Voormalige directeurswoning van Lederfabriek "Noord-Brabant"	1910	P. Aarts, Rijen	Julianastraat 34	51° 34' 44" NB, 4° 55' 32" OL <a href="#">OL</a>	0784/WN023	<a href="#">Upload foto</a>
Schoorsteen van de voormalige Lederfabriek "Noord-Brabant"	1910-1911	P. Aarts, Rijen	Julianastraat 38	51° 34' 49" NB, 4° 55' 31" OL <a href="#">OL</a>	0784/WN024	 <a href="#">Upload foto</a>
Voormalige Maria Boodschapkerk, heden Multi functioneel centrum De Boodschap.	1961	H.M. Koldewey, Voorburg	Nassaulaan 62	51° 35' 22" NB, 4° 54' 26" OL <a href="#">OL</a>	0784/WN025	<a href="#">Upload foto</a>

De meeste Rijense gemeentemonumenten hebben nog geen eigen WP-artikel

# Lijst van gemeentelijke monumenten in Gilze en Rijen

Rijen [bewerken]

De plaats Rijen kent 15 gemeentelijke monumenten:

Object	Bouwjaar	Architect	Locatie	Coördinaten	Nr.	Afbeelding
Voormalige lederfabriek.	1950	A. Waskowsky, Breda	Vincent van Goghstraat 25	51° 35' 15" NB, 4° 54' 44" OL	0784/WN018	<a href="#">Upload foto</a>
Woonhuis	1915	Jos Van der Maade, Rijen	Hoofdstraat 24-26	51° 35' 21" NB, 4° 55' 8" OL	0784/WN019	<a href="#">Upload foto</a>
Woonhuis	1934	A. Aarts, Rijen	Hoofdstraat 55	51° 35' 29" NB, 4° 55' 4" OL	0784/WN020	<a href="#">Upload foto</a>
<a href="#">Maria Magdalenakerk</a>					0784/WN021	 <a href="#">Meer afbeeldingen</a>
Woonhuis en voormalig architectenbureau van C. Schaffelaar	1909	C. Schaffelaar	Hoofdstraat 148	51° 35' 29" NB, 4° 55' 4" OL	0784/WN022	 <a href="#">Upload foto</a>
Voormalige directeurswoning van Lederfabriek "Noord-Brabant"	1910	P. Aarts, Rijen	Julianastraat 34	51° 34' 44" NB, 4° 55' 32" OL	0784/WN023	<a href="#">Upload foto</a>
Schoorsteen van de voormalige Lederfabriek "Noord-Brabant"	1910-1911	P. Aarts, Rijen	Julianastraat 38	51° 34' 49" NB, 4° 55' 31" OL	0784/WN024	 <a href="#">Upload foto</a>
Voormalige Maria Boodschapkerk, heden Multi functioneel centrum De Boodschap.	1961	H.M. Koldewey, Voorburg	Nassaulaan 62	51° 35' 22" NB, 4° 54' 26" OL	0784/WN025	<a href="#">Upload foto</a>

En er is ook behoefte aan *foto's* van deze monumenten

Rijense  
Rijksmonumenten:  
nog helemaal geen  
artikelen....

## Lijst van rijksmonumenten in

De plaats **Rijen** telt 9 inschrijvingen in het **rijksmonumenten**

Object	Oorspronkelijke functie ?	Bouwjaar		Nr. ?	Afbeelding	
Lederfabriek G.B. Seelen en Zoon	Industrie			Heistraat 3	51° 35' 34" NB, 4° 54' 58" OL 516961	 <a href="#">Meer afbeeldingen</a>
Vrijstaand dubbel woonhuis	Woonhuis	1919-1920		Hoofdstraat/Pastoor Gillisstraat	51° 35' 23" NB, 4° 55' 5" OL 516962	<a href="#">Upload foto</a>
Geheel vrijstaand blok van drie aaneengesloten woonhuizen	Woonhuis	1923	M. Nundesser	Hoofdstraat 35	51° 35' 26" NB, 4° 55' 4" OL 516963	
Leerfabriek C. en A. van Gorp	Industrie	ca. 1930		Hoofdstraat 77	51° 35' 32" NB, 4° 54' 60" OL 516964	<a href="#">Upload foto</a>
Voormalige leerlooierij met looikuipen	Nijverheid	1928		Hoofdstraat 117	51° 35' 40" NB, 4° 54' 57" OL 516965	
Woning met magazijn	Woonhuis	1907-1908		Julianastraat 118	51° 35' 2" NB, 4° 55' 26" OL 516967	<a href="#">Upload foto</a>
Villa met kantoor	Woonhuis	1929	vermoedelijk Huib Pontzen	Stationsplein 6	51° 35' 4" NB, 4° 55' 27" OL 516974	<a href="#">Upload foto</a>

[https://nl.wikipedia.org/wiki/Lijst\\_van\\_rijksmonumenten\\_in\\_Rijen](https://nl.wikipedia.org/wiki/Lijst_van_rijksmonumenten_in_Rijen)

# Ontbrekende foto's

## Lijst van rijksmonumenten in Rijen

De plaats **Rijen** telt 9 inschrijvingen in het **rijksmonumentenregister**. Hieronder een overzicht.

Object	Oorspronkelijke functie?	Bouwjaar	Architect	Locatie	Coördinaten	Nr.?	Afbeelding
Lederfabriek G.B. Seelen en Zoon	 Industrie	1908-1915		Heistraat 3	<a href="#">51° 35' 34" NB, 4° 58' OL</a>	516961	 <a href="#">meer afbeeldingen</a>
Vrijstaand dubbel woonhuis	 Woonhuis	1919-1920		Hoofdstraat/Pastoor Gillisstraat	<a href="#">51° 35' 23" NB, 4° 55' OL</a>	516962	<a href="#">Upload foto</a>
Geheel vrijstaand blok van drie aaneengesloten woonhuizen	 Woonhuis	1923	M. Nundesser	Hoofdstraat 35	<a href="#">51° 35' 26" NB, 4° 55' 4" OL</a>	516963	
Leerfabriek C. en A. van Gorp	 Industrie	ca. 1930		Hoofdstraat 77	<a href="#">51° 35' 32" NB, 4° 54' 60" OL</a>	516964	<a href="#">Upload foto</a>
Voormalige leerlooierij met looikuipen	 Nijverheid	1928		Hoofdstraat 117	<a href="#">51° 35' 40" NB, 4° 54' 57" OL</a>	516965	
Woning met magazijn	 Woonhuis	1907-1908		Julianastraat 118	<a href="#">51° 35' 2" NB, 4° 55' 26" OL</a>	516967	<a href="#">Upload foto</a>
Villa met kantoor	 Woonhuis	1929	vermoedelijk Huib Pontzen	Stationsplein 6	<a href="#">51° 35' 4" NB, 4° 55' 27" OL</a>	516974	<a href="#">Upload foto</a>

[https://nl.wikipedia.org/wiki/Lijst\\_van\\_rijksmonumenten\\_in\\_Rijen](https://nl.wikipedia.org/wiki/Lijst_van_rijksmonumenten_in_Rijen)

# Lijst van rijksmonumenten in Rijen

De plaats **Rijen** telt 9 inschrijvingen in het **rijksmonumentenregister**. Hieronder een overzicht.

Object	Oorspronkelijke functie ?	Bouwjaar	Architect	Locatie	Coördinaten ?	Nr. ?	Afbeelding
Lederfabriek G.B. Seelen en Zoon	 Industrie	1908-1915		Heistraat 3	51° 35' 34" NB, 4° 54' 58" OL	516961	 <a href="#">Meer afbeeldingen</a>
Vrijstaand dubbel woonhuis	 Woonhuis	1919-1920		Glinisstraat		516962	<a href="#">Upload foto</a>
Geheel vrijstaand blok van drie aaneengesloten woonhuizen	 Woonhuis	1923	M. Nundesser	Hoofdstraat 35	51° 35' 32" NB, 4° 55' 4" OL	516963	
Leerfabriek C. en A. van Gorp	 Industrie	ca. 1930		Hoofdstraat 77	51° 35' 32" NB, 4° 55' 60" OL	516964	<a href="#">Upload foto</a>
Voormalige leerlooierij met looikuipen	 Nijverheid	1928		Hoofdstraat 117	51° 35' 40" NB, 4° 54' 57" OL	516965	
Woning met magazijn	 Woonhuis	1907-1908		Julianastraat 118	51° 35' 2" NB, 4° 55' 26" OL	516967	<a href="#">Upload foto</a>
Villa met kantoor	 Woonhuis	1929	vermoedelijk Huib Pontzen	Stationsplein 6	51° 35' 4" NB, 4° 55' 27" OL	516974	<a href="#">Upload foto</a>

De enige foto...



**Vanmiddag:  
*Zelf fotograferen,  
bv om deze gaten te vullen***



**Terugkomdag:  
Gemaakte foto's uploaden naar Wikimedia  
Commons en in artikelen verwerken**



***Veel plezier!***



- Olaf Janssen
- ookgezellig@gmail.com
- @ookgezellig